

10.0606 1459

3324.A 0416

LABEL SEMENTARA  
SENSUS BARANG 2014

Ruang	ID	Lokasi	Petugas
82309	121.0714.5546-1	KEC 15	EKA




33240-140

Payons

KECAMATAN KANGKUNG DALAM ANGKA

# KECAMATAN KANGKUNG DALAM ANGKA TAHUN 2004



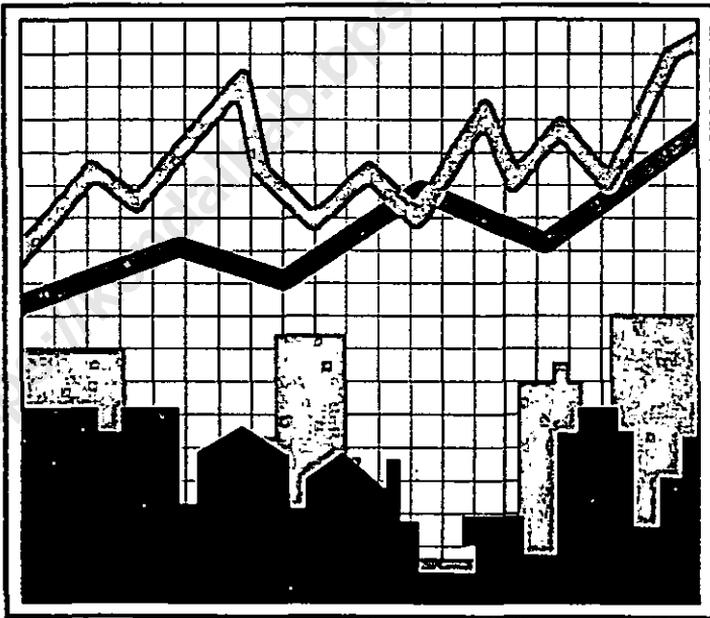
**315.598**  
Kec.  
Ind.

*BPS* Badan Pusat Statistik

Disusun Oleh :  
**KOORDINATOR STATISTIK  
KECAMATAN KANGKUNG**



# KECAMATAN KANGKUNG DALAM ANGKA TAHUN 2004



Disusun Oleh :  
KOORDINATOR STATISTIK  
KECAMATAN KANGKUNG

## KATA SAMBUTAN


Kami menyambut dengan baik diterbitkannya buku "KECAMATAN KANGKUNG DALAM ANGKA TAHUN 2004" Buku ini merupakan sarana penting dan bermanfaat pada masa pembangunan, yang mana data statistik merupakan alat perencanaan dan analisa.

Meski masih sederhana, Kami yakin buku "KECAMATAN KANGKUNG DALAM ANGKA TAHUN 2004" ini banyak manfaatnya bagi pengguna data baik pemerintah maupun swasta dan juga masyarakat.

Sehubungan dengan ini kami berharap semoga penerbitan ini dapat dipergunakan, bermanfaat bagi pihak lain yang memerlukan dan supaya diteruskan atau untuk tahun berikutnya dapat ditingkatkan.

Demikian semoga Tuhan Yang Maha Esa melimpahkan taufik serta hidayah-Nya.

Kangkung, Mei 2005  
Camat, Kangkung



## KATA PENGANTAR

Dengan mengucapkan Alhamdulillah, kami telah dapat menyusun suatu penerbitan buku "KECAMATAN KANGKUNG DALAM ANGKA TAHUN 2004"

Buku ini dihimpun dari data statistik desa, lapangan, dan data sekunder Dinas/Instansi di tingkat Kecamatan Kangkung.


Perlu kami sampaikan juga, bahwa buku semacam ini diterbitkan setiap tahun dengan tujuan memenuhi harapan pengguna data, baik instansi pemerintah, swasta maupun masyarakat, sehingga pengguna data mendapatkan data yang berkesinambungan.

Tak lupa juga kami mengucapkan terima kasih kepada pemerintahan desa dan instansi wilayah Kecamatan Kangkung yang telah memberikan data, sehingga buku ini terbit.

Demikianlah semoga buku ini bermanfaat. Amin.

Kangkung, Mei 2005

**Koordinator Statistik Kecamatan Kangkung**



**BUANG SUPONO**

**NIP. 340014648**

## DAFTAR ISI

	hlm
Sambutan Camat Kangkung.....	i
Kata Pengantar.....	ii
Daftar isi .....	iii
Daftar Grafik .....	vii
Letak Geografis .....	viii
Peta Wilayah Kabupaten Kendal.....	1
Peta Wilayah Kecamatan Kangkung.....	2
<b>BAB I</b>	<b>PEMERINTAHAN</b>
Tabel 1.1 Luas Wilayah Dirinci Menurut Desa	3
Tabel 1.2 Jarak Desa ke Ibukota Kecamatan..	4
Tabel 1.3 Luas Wilayah Dirinci Menurut Peng gunaan .....	5
Tabel 1.4 Luas Tanah Sawah Menurut Jenis Pengairannya.....	7
Tabel 1.5 Luas Tanah Kering Menurut Jenis- nya.....	8
Tabel 1.6 Banyaknya Hari Hujan.....	10
Tabel 1.7 Banyaknya Curah Hujan.....	11
Tabel 2.1 Banyaknya Dusun/Dukuh, Rukun War- ga, dan Rukun Tetangga .....	12
Tabel 2.2 Banyaknya Balai Desa Dan Kantor Desa .....	13
Tabel 2.3 Banyaknya Perangkat Desa.....	14
<b>BAB II</b>	<b>SOSIAL KEPENDUDUKAN</b>
Tabel 3.1 Banyaknya Rumah Tangga dan Ba- ngunan Tempat Tinggal .....	15
Tabel 3.2 Kepadatan Rumah Tangga .....	16
Tabel 3.3 Banyaknya Keluarga Menurut Tahap- an.....	17

Tabel	3.4	Banyaknya Tempat Tinggal Penduduk	18
Tabel	3.5	Banyaknya Penduduk Dirinci Menurut Jenis Kelamin .....	19
Tabel	3.6	Kepadatan Penduduk Dirinci Per Desa.....	20
Tabel	3.7	Sex Ratio Penduduk Laki-laki Terhadap Perempuan.....	21
Tabel	3.8	Perkembangan Penduduk Per Tahun .	22
Tabel	3.9	Banyaknya Penduduk Menurut Kelompok Umur dan Jenis Kelamin.....	23
Tabel	3.10	Banyaknya Penduduk Umur 5-6, 7-12, 13-15 .....	25
Tabel	3.11	Banyaknya Mutasi Penduduk .....	26
Tabel	3.12	Banyaknya Penduduk Dirinci Menurut Pendidikan .....	27
Tabel	3.13	Banyaknya Penduduk Dirinci Menurut Mata Pencaharian .....	29
Tabel	4.1	Banyaknya PUS Akseptor KB Aktif .	32
Tabel	5.1	Banyaknya Pemeluk Agama .....	34
Tabel	5.2	Banyaknya Tempat Ibadah .....	35
Tabel	5.3	Peserta Calon Jamaah Haji .....	36
Tabel	5.4	Banyaknya Ulama, Mubaligh, dan Khotib.....	37
Tabel	5.5	Banyaknya Nikah, Talak, Cerai dan Rujuk.....	38
Tabel	6.1	Banyaknya Sekolah TK, Murid, dan Guru .....	39
Tabel	6.2	Banyaknya Sekolah Dasar Negeri, Murid, dan Guru .....	40
Tabel	6.3	Banyaknya Sekolah Dasar Swasta, Murid, dan Guru .....	41
Tabel	6.4	Banyaknya Madrasah Ibtidaiyah, Murid, dan Guru .....	42

Tabel	6.5	Banyaknya Sekolah Lanjutan Pertama Negeri, Murid, dan Guru .....	43
Tabel	6.6	Banyaknya Sekolah Lanjutan Pertama Swasta, Murid, dan Guru .....	44
Tabel	6.7	Banyaknya Madrasah Tsanawiyah, Murid, dan Guru.....	45
Tabel	6.8	Banyaknya Madrasah Aliyah, Murid, dan Guru.....	46
Tabel	7.1	Banyaknya Dokter, Tenaga Medis, Bidan, Dukun Bayi, dan Juru Sunat	47
Tabel	7.2	Banyaknya Fasilitas Kesehatan ...	48
Tabel	7.3	Banyaknya Sarana Air Bersih .....	50
Tabel	7.4	Banyaknya Jamban .....	51
Tabel	7.5	Banyaknya Posyandu .....	52
Tabel	7.6	Banyaknya Kepala Keluarga Laki-Laki Dan Perempuan.....	53
Tabel	8.1	Banyaknya Penderita Cacat .....	54

### **BAB III      PERTANIAN, PETERNAKAN, PERKEBUNAN DAN PERIKANAN**

Tabel	9.1	Luas Panen dan Produksi Padi Sawah dan Gogo.....	55
Tabel	9.2	Luas Panen dan Produksi Padi Dan Jagung.....	56
Tabel	9.3	Luas Panen dan Produksi Kacang Tanah dan Kedelai .....	57
Tabel	9.4	Luas Panen dan Produksi Kacang Hijau dan Sorghum (Cantel) .....	58
Tabel	9.5	Luas Panen dan Kacang Panjang dan Bawang Merah .....	59
Tabel	9.6	Produksi Tanaman Perdagangan ....	60
Tabel	9.7	Banyaknya Pemilik Tambak.....	61
Tabel	9.8	Banyaknya Unggas .....	62

Tabel 9.9	Banyaknya Ternak.....	64
<b>BAB IV PERHUBUNGAN DAN KOMUNIKASI</b>		
Tabel 10.1	Banyaknya Sarana Angkutan Darat Kendaraan Bermotor .....	66
Tabel 10.2	Banyaknya Sarana Angkutan Darat Kendaraan Tak Bermotor.....	67
Tabel 10.3	Jenis Permukaan, Kondisi, dan Kelas Jalan.....	68
Tabel 10.4	Banyaknya Jembatan Desa.....	69
Tabel 11.1	Banyaknya Televisi, Radio, Lis- trik, PLN dan Telephon.....	70
<b>BAB V LAIN-LAIN</b>		
Tabel 12.1	Banyaknya Lapangan Olahraga.....	71
Tabel 13.1	Banyak Surat Pemberitahuan Pajak.	72
Tabel 13.2	Pemasukan Pajak Bumi dan Bangunan	73
Tabel 14.1	Banyaknya Pasar.....	74



**DAFTAR GRAFIK**

Grafik 1	Luas Wilayah Dirinci Menurut Penggunaan .....	6
Grafik 2	Banyaknya Penduduk Menurut Usia dan Jenis Kelamin Penggunaan .....	24

<https://kendalkab.bps.go.id>

**BAB I**  
**PEMERINTAHAN**

<https://kendalibp.bps.go.id>

## LETAK GEOGRAFIS

1. Kecamatan Kangkung terletak dalam:

Wilayah Pembantu Bupati : Weleri  
Kabupaten : Kendal  
Propinsi. : Jawa Tengah

2. Batas-batas wilayah:

Sebelah utara : Laut Jawa  
Sebelah selatan : Kec. Gemuh  
Sebelah barat : Kec. Rowosari  
Sebelah timur : Kec. Cepiring

3. Jarak dari Ibukota Kangkung ke beberapa kota:

Kota Propinsi Jawa Tengah : 45 Km  
Kota Kabupaten Kendal : 17 Km  
Kota Kecamatan Gemuh : 13 Km  
Kota Kecamatan Rowosari : 19 Km  
Kota Kecamatan Cepiring : 10 Km

4. Ketinggian tanah:

Kecamatan Kangkung merupakan dataran rendah dengan ketinggian 2 - 5 meter dari permukaan laut.

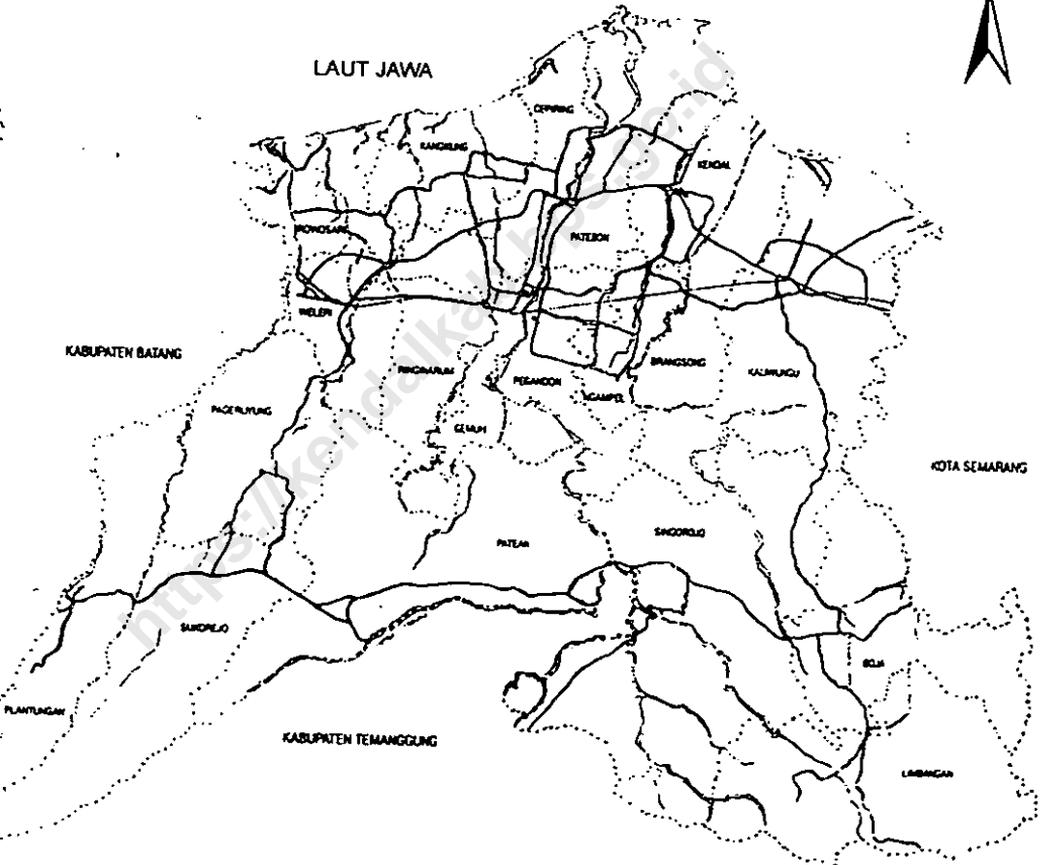
5. Suhu Udara:

Pagi/Siang hari :  $\pm 32^{\circ}\text{C}$   
Sore/Malam hari :  $\pm 24^{\circ}\text{C}$

6. Curah Hujan :

Curah hujan berkisar antara 1000 mm sampai dengan 1500 mm pertahun.

# PETA KABUPATEN KENDAL





Tabel : 1.1.

LUAS WILAYAH KECAMATAN KANGKUNG  
DIRINCI MENURUT DESA

TAHUN : 2004

DESA	LUAS (Km-2)	PERSENTASE (%)
(1)	(2)	(3)
01. Sendangkulon	3,52	9,02
02. Sendangdawung	3,42	8,76
03. Sukodadi	1,52	4,16
04. Kaliyoso	1,45	3,72
05. Gebanganom Wt	1,20	3,08
06. Kadilangu	1,61	4,13
07. Truko	1,70	4,37
08. Lebosari	1,73	4,44
09. Kangkung	2,17	5,57
10. Laban	1,77	4,54
11. Karangmalang Wt	2,83	7,26
12. Jungsemi	6,08	15,59
13. Tanjungmojo	4,16	10,67
14. Rejosari	1,04	2,67
15. Kalirejo	4,69	12,02
<b>JUMLAH</b>	<b>38,98</b>	<b>100,00</b>


BPS Kabupaten Kendal

Sumber data : Kantor Kecamatan Kangkung  
Catatan :

Tabel : 1.2

JARAK DESA KE IBUKOTA KECAMATAN  
KECAMATAN KANGKUNG  
TAHUN : 2004

DESA	JARAK
(1)	(Km)
(1)	(2)
01. Sendangkulon	4,50
02. Sendangdawung	4,00
03. Sukodadi	4,00
04. Kaliyoso	3,50
05. Gebanganom Wt	1,50
06. Kadilangu	2,50
07. Truko	3,50
08. Lebosari	2,00
09. Kangkung	0,00
10. Laban	1,00
11. Karangmalang Wt	1,50
12. Jungsemi	2,00
13. Tanjungmojo	2,00
14. Rejosari	3,00
15. Kalirejo	3,50



Sumber data : Kantor Kecamatan Kangkung  
Catatan :

Tabel : 1.3

LUAS WILAYAH KECAMATAN KANGKUNG  
DIRINCI MENURUT PENGGUNAAN

TAHUN : 2004

JENIS PENGGUNAAN	LUAS (Km <sup>2</sup> )	PERSENTASE (%)
(1)	(2)	(3)
01. Tanah Sawah	18,28	46,90
02. Tanah Pekarangan	7,29	18,71
03. Tanah Tegalan	4,91	12,59
04. Tambak dan Kolam	1,88	4,82
05. Hutan	0,00	0,00
06. Perkebunan	0,00	0,00
07. Lain-lain	6,62	16,99
<b>JUMLAH</b>	<b>38,98</b>	<b>100,00</b>

BPS Kabupaten Kendal

Sumber data : Statistik Kecamatan Kangkung

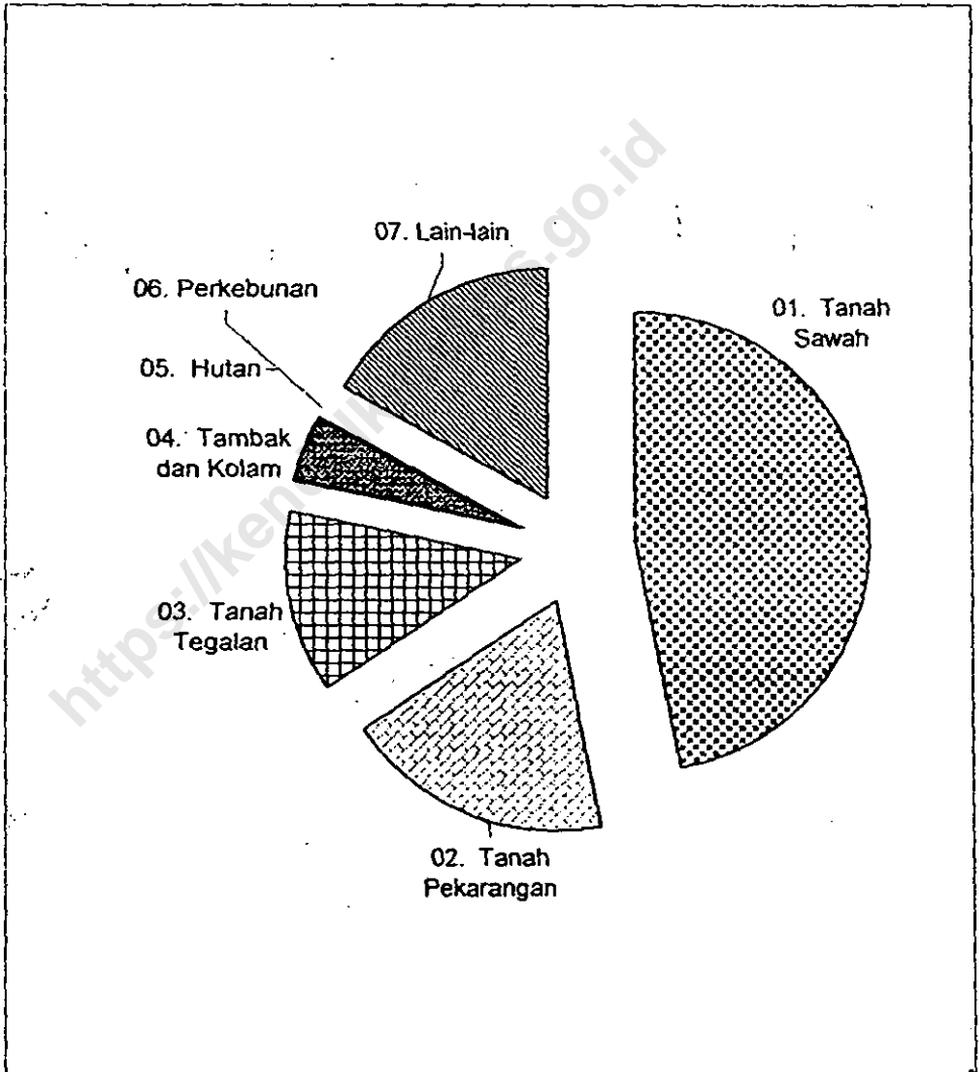
Catatan :



Grafik : 1

LUAS WILAYAH KECAMATAN KANGKUNG  
DIRINCI MENURUT PENGGUNAAN

TAHUN : 2004



Sumber data : Statistik Kecamatan Kangkung

Catatan :

Tabel : 1.4

**LUAS TANAH SAWAH MENURUT JENIS PENGAIRANNYA  
KECAMATAN KANGKUNG**

TAHUN : 2004

DESA	TEKNIS	SETENGAH	NON	TADAH	JUMLAH
		TEKNIS	TEKNIS	HUJAN	
	(Ha)	(Ha)	(Ha)	DIUSAHAKAN (Ha)	
(1)	(2)	(3)	(4)	(5)	(6)
01. Sendangkulon	249,00	0,00	0,00	0,00	249,00
02. Sendangdawung	126,00	0,00	0,00	0,00	126,00
03. Sukodadi	95,00	0,00	0,00	0,00	95,00
04. Katiyoso	103,00	0,00	0,00	0,00	103,00
05. Gebangnom Wt	87,00	0,00	0,00	0,00	87,00
06. Kadilangu	88,00	0,00	0,00	0,00	88,00
07. Truko	66,55	0,00	0,00	0,00	66,55
08. Lebosari	66,00	0,00	0,00	0,00	66,00
09. Kangkung	77,63	0,00	0,00	0,00	77,63
10. Laban	36,00	0,00	0,00	0,00	36,00
11. Karangmalang Wt	143,00	0,00	0,00	0,00	143,00
12. Jungsemi	206,27	0,00	0,00	0,00	206,27
13. Tanjungmojo	182,60	0,00	0,00	0,00	182,60
14. Rejosari	70,00	0,00	0,00	0,00	70,00
15. Katirejo	232,00	0,00	0,00	0,00	232,00
<b>JUMLAH 2004</b>	<b>1.828,05</b>	<b>0,00</b>	<b>0,00</b>	<b>0,00</b>	<b>1.828,05</b>
<b>2003</b>	<b>1.830,00</b>	<b>0,00</b>	<b>0,00</b>	<b>0,00</b>	<b>1.830,00</b>
<b>2002</b>	<b>1.830,00</b>	<b>0,00</b>	<b>0,00</b>	<b>0,00</b>	<b>1.830,00</b>

BPS Kabupaten Kendal

Sumber data : Monografi DESA 2004

Catatan :

Tabel : 1.5

**LUAS TANAH KERING DIRINCI MENURUT JENISNYA  
KECAMATAN KANGKUNG**

TAHUN : 2004

DESA	PEKA- RANGAN	TEGALAN	PENGEM- BALAAN	TAMBAK	KOLAM
(1)	(Ha) (2)	(Ha) (3)	(Ha) (4)	(Ha) (5)	(Ha) (6)
01. Sendangkulon	82,00	0,00	0,00	0,00	0,00
02. Sendangdawung	70,20	30,70	0,00	0,00	0,00
03. Sukodadi	43,16	5,04	0,00	0,00	0,00
04. Kaliyoso	37,40	0,00	0,00	0,00	0,00
05. Gebanganom Wt	16,60	8,30	0,00	0,00	0,00
06. Kadilangu	35,70	3,00	0,00	0,00	0,00
07. Truko	64,25	22,70	0,00	0,00	0,00
08. Lebosari	29,40	37,20	0,00	0,00	0,00
09. Kangkung	48,17	38,10	0,00	0,00	0,00
10. Laban	26,20	50,80	0,00	0,00	0,00
11. Karangmalang Wt	62,30	63,80	0,00	0,00	0,00
12. Jungsemi	58,40	181,30	0,00	49,60	0,00
13. Tanjungmojo	52,60	49,80	0,00	25,60	0,00
14. Rejosari	27,80	0,00	0,00	0,00	0,00
15. Kalirejo	75,20	0,00	0,00	112,50	0,00
<b>JUMLAH 2004</b>	<b>729,38</b>	<b>490,74</b>	<b>0,00</b>	<b>187,70</b>	<b>0,00</b>
2003	724,30	493,90	0,00	187,70	0,00
2002	724,30	493,90	0,00	187,70	0,00

BPS Kabupaten Kendal

Sumber data : Monografi DESA 2004

Catatan :

Tabel : 1.5 (lanjutan)

**LUAS TANAH KERING DIRINCI MENURUT JENISNYA  
KECAMATAN KANGKUNG**

TAHUN : 2004

DESA	HUTAN		PERKEBUNAN		LAIN-	JUMLAH
	RAKYAT	NEGARA	RAKYAT	NEGARA	LAIN	
	(Ha)	(Ha)	(Ha)	(Ha)	(Ha)	
(1)	(7)	(8)	(9)	(10)	(11)	(12)
01. Sendangkulon	0,00	0,00	0,00	0,00	20,60	102,60
02. Sendangdewung	0,00	0,00	0,00	0,00	114,70	215,60
03. Sukodadi	0,00	0,00	0,00	0,00	19,00	67,20
04. Kaliyoso	0,00	0,00	0,00	0,00	4,50	41,90
05. Gebanganom Wt	0,00	0,00	0,00	0,00	8,20	33,10
06. Kadilangu	0,00	0,00	0,00	0,00	34,10	72,80
07. Truko	0,00	0,00	0,00	0,00	16,70	103,65
08. Lebosari	0,00	0,00	0,00	0,00	40,50	107,10
09. Kangkung	0,00	0,00	0,00	0,00	53,10	139,37
10. Laban	0,00	0,00	0,00	0,00	64,10	141,10
11. Karangmalang Wt	0,00	0,00	0,00	0,00	13,90	140,00
12. Jungsemi	0,00	0,00	0,00	0,00	112,13	401,43
13. Tanjungmojo	0,00	0,00	0,00	0,00	105,40	233,40
14. Rejosari	0,00	0,00	0,00	0,00	6,30	34,10
15. Kalirejo	0,00	0,00	0,00	0,00	48,90	236,60
<b>JUMLAH 2004</b>	<b>0,00</b>	<b>0,00</b>	<b>0,00</b>	<b>0,00</b>	<b>662,13</b>	<b>2.069,95</b>
2003	0,00	0,00	0,00	0,00	662,10	2.068,00
2002	0,00	0,00	0,00	0,00	662,10	2.068,00

BPS Kabupaten Kendal

Sumber data : Monografi DESA 2004

Catatan :

Tabel : 1.6

**BANYAKNYA HARI HUJAN  
KECAMATAN KANGKUNG**

**TAHUN 2001 - 2004**

BULAN	2001	2002	2003	2004
(1)	(2)	(3)	(4)	(5)
01. Januari	12	19	16	14
02. Pebruari	15	19	15	18
03. Maret	16	9	8	11
04. April	11	7	5	10
05. Mei	5	4	6	10
06. Juni	8	1	0	2
07. Juli	5	2	0	3
08. Agustus	0	0	0	0
09. September	5	0	2	2
10. Oktober	7	0	6	2
11. Nopember	6	9	7	9
12. Desember	10	9	15	8
<b>JUMLAH</b>	<b>100</b>	<b>79</b>	<b>60</b>	<b>89</b>
<b>Rata-rata</b>	<b>8</b>	<b>7</b>	<b>7</b>	<b>7</b>

BPS Kabupaten Kendal

Sumber data : Pengairan Ranting Kangkung

Catatan :

Tabel : 1.7

**BANYAKNYA CURAH HUJAN  
KECAMATAN KANGKUNG**

TAHUN 2001 - 2004

BULAN	2001	2002	2003	2004
(1)	(2)	(3)	(4)	(5)
01. Januari	357	463	384	94
02. Pebruari	211	874	679	431
03. Maret	395	157	191	209
04. April	211	87	168	174
05. Mei	56	131	90	205
06. Juni	177	6	0	19
07. Juli	51	49	0	18
08. Agustus	0	0	0	0
09. September	41	0	67	17
10. Oktober	221	0	105	12
11. Nopember	171	166	145	94
12. Desember	120	165	236	134
<b>JUMLAH</b>	<b>2.011</b>	<b>2.098</b>	<b>2.065</b>	<b>1.407</b>
<b>Rata-rata</b>	<b>168</b>	<b>175</b>	<b>172</b>	<b>117</b>

BPS Kabupaten Kendal

Sumber data : Pengukuran Ranting Kangkung

Catatan :

Tabel : 2.1

**BANYAKNYA DUSUN/DUKUH, RUKUN WARGA, DAN RUKUN TETANGGA  
KECAMATAN KANGKUNG**

TAHUN : 2004

DESA	DUSUN/ DUKUH	RUKUN WARGA	RUKUN TETANGGA
	(1)	(2)	(3)
01. Sendangkulon	5	5	26
02. Sendangdawung	4	4	33
03. Sukodadi	2	2	14
04. Kaliyoso	3	3	15
05. Gebanganom Wt	1	2	13
06. Kaditangu	3	3	18
07. Truko	4	6	21
08. Lebosari	3	7	21
09. Kangkung	4	4	22
10. Laban	2	2	12
11. Karangmalang Wt	1	3	20
12. Jungsemi	3	4	27
13. Tanjungmojo	3	6	31
14. Rejosari	3	3	18
15. Kalirejo	4	6	43
<b>JUMLAH 2004</b>	<b>45</b>	<b>60</b>	<b>334</b>
<b>2003</b>	<b>45</b>	<b>60</b>	<b>332</b>
<b>2002</b>	<b>45</b>	<b>60</b>	<b>332</b>

BPS Kabupaten Kendal

Sumber data : Statistik Kecamatan Kangkung

Catatan :

Tabel : 2.2.

**BANYAKNYA BALAI DESA DAN KANTOR DESA  
KECAMATAN KANGKUNG**

TAHUN : 2004

DESA	BALAI DESA	KANTOR DESA
(1)	(2)	(3)
01. Sendangkulon	1	1
02. Sendangdawung	1	1
03. Sukodadi	1	1
04. Kalfiyoso	1	1
05. Gebanganom Wt	1	1
06. Kadilangu	1	1
07. Truko	1	1
08. Lebosari	1	1
09. Kangkung	1	1
10. Laban	1	1
11. Karangmalang Wt	1	1
12. Jungsemi	1	1
13. Tanjungmojo	1	1
14. Rejosari	1	1
15. Kalfirejo	1	1
<b>JUMLAH</b>	<b>15</b>	<b>15</b>

BPS Kabupaten Kendal

Sumber data : Kantor Kecamatan Kangkung  
Catatan :



Tabel : 2.3

**BANYAKNYA PERANGKAT DESA  
KECAMATAN KANGKUNG**

TAHUN : 2004

DESA	KEPALA DESA/ KEL		SEK. DESA/ KEL		KAUR UMUM		PEMB. KEPALA URUSAN		KEPALA DUSUN		PEMB. KEPALA DUSUN		JUMLAH	
	L	P	L	P	L	P	L	P	L	P	L	P	L	P
	(1)	(2)	(3)	(4)	(5)	(6)	(7)	(8)	(9)	(10)	(11)	(12)	(13)	(14)
01. Seadangkulon	1	0	1	0	5	0	8	0	5	0	0	0	20	0
02. Sendangdawung	1	0	1	0	4	1	2	0	4	0	0	0	12	1
03. Sukodadi	1	0	1	0	4	1	1	0	2	0	0	0	9	1
04. Katiyoso	1	0	1	0	5	0	0	0	2	1	0	0	9	1
05. Gebanganom Wt	0	1	1	0	5	0	0	0	1	0	0	0	7	1
06. Kadilangu	1	0	1	0	5	0	0	0	3	0	0	0	10	0
07. Truko	1	0	1	0	4	1	3	0	4	0	0	0	13	1
08. Lebosari	1	0	1	0	5	0	0	0	3	0	0	0	10	0
09. Kangkung	1	0	1	0	5	0	0	0	4	0	0	0	11	0
10. Laban	1	0	0	1	4	1	0	0	2	0	0	0	7	2
11. Kerangmalang Wt	1	0	0	1	3	2	1	0	1	0	0	0	6	3
12. Jungsemi	1	0	1	0	5	0	3	0	3	0	0	0	13	0
13. Tanjungmojo	1	0	1	0	5	0	3	0	3	0	0	0	13	0
14. Rejosari	0	1	1	0	5	0	0	0	3	0	0	0	9	1
15. Kalirejo	1	0	1	0	5	0	1	0	4	0	0	0	12	0
<b>JUMLAH 2004</b>	<b>13</b>	<b>2</b>	<b>13</b>	<b>2</b>	<b>69</b>	<b>6</b>	<b>22</b>	<b>0</b>	<b>44</b>	<b>1</b>	<b>0</b>	<b>0</b>	<b>161</b>	<b>11</b>
<b>2003</b>	<b>13</b>	<b>2</b>	<b>11</b>	<b>2</b>	<b>69</b>	<b>6</b>	<b>22</b>	<b>0</b>	<b>44</b>	<b>1</b>	<b>0</b>	<b>0</b>	<b>159</b>	<b>11</b>
<b>2002</b>	<b>12</b>	<b>2</b>	<b>10</b>	<b>2</b>	<b>62</b>	<b>5</b>	<b>22</b>	<b>0</b>	<b>37</b>	<b>1</b>	<b>0</b>	<b>0</b>	<b>143</b>	<b>10</b>

BPS Kabupaten Kendal

Sumber data : Kantor Kecamatan Kangkung

Catatan :

**BAB II**

**SOSIAL KEPENDUDUKAN**

<https://kendalkab.bps.go.id>

Tabel : 3.1.

**BANYAKNYA RUMAH TANGGA DAN BANGUNAN TEMPAT TINGGAL  
KECAMATAN KANGKUNG**

TAHUN : 2004

DESA	RUMAH	BANGUNAN
	TANGGA	TEMPAT TINGGAL
(1)	(2)	(3)
01. Sendangkulon	1.672	1.556
02. Sendangdawung	1.115	1.035
03. Sukodadi	682	658
04. Kaliyoso	464	462
05. Gebanganom Wt	322	320
06. Kadilangu	656	526
07. Truko	841	758
08. Lebosari	559	542
09. Kangkung	695	660
10. Laban	404	339
11. Karangmalang Wt	849	681
12. Jungsemi	950	922
13. Tanjungmojo	943	911
14. Rejosari	548	546
15. Kalirejo	1.608	1.428
<b>JUMLAH 2004</b>	<b>12.308</b>	<b>11.344</b>
<b>2003</b>	<b>11.731</b>	<b>11.197</b>
<b>2002</b>	<b>11.565</b>	<b>11.039</b>

BPS Kabupaten Kendal

Sumber data : Statistik Kecamatan Kangkung

Catatan :

Tabel : 3.2

**KEPADATAN RUMAH TANGGA  
KECAMATAN KANGKUNG**

TAHUN : 2004

DESA	PENDUDUK	RUMAH	KEPADATAN	
		TANGGA		
(1)	(2)	(3)	(Orang/KK) (4)	
01. Sendangkulon	5.836	1.672	3	
02. Sendangdawung	4.523	1.115	4	
03. Sukodadi	2.489	682	4	
04. Kalfiyoso	1.962	464	4	
05. Gebanganom Wt	1.502	322	5	
06. Kadilangu	2.180	656	3	
07. Truko	3.219	841	4	
08. Lebosari	2.518	559	5	
09. Kangkung	2.514	695	4	
10. Laban	1.494	404	4	
11. Karangmaleng Wt	2.945	849	3	
12. Jungsemi	4.359	950	5	
13. Tanjungmojo	3.969	943	4	
14. Rejosari	2.181	548	4	
15. Kalfirejo	5.281	1.608	3	
	<b>JUMLAH 2004</b>	<b>46.972</b>	<b>12.308</b>	<b>4</b>
	2003	46.733	11.731	4
	2002	46.594	11.565	4

BPS Kabupaten Kendal

Sumber data : Statistik Kecamatan Kangkung

Catatan :

Tabel : 3.3

**BANYAKNYA KELUARGA MENURUT TAHAPAN  
KECAMATAN KANGKUNG**

TAHUN : 2004

DESA	PRA SEJAHTERA		SEJAHTERA I		SEJAHTERA II	JUM LAH
	ALEK	BAE	ALEK	BAE	Jumlah	
(1)	(2)	(3)	(4)	(5)	(6)	(8)
01. Sendangkulon	503	560	30	103	393	1589
02. Sendangdawung	166	731	0	5	264	1166
03. Sukodadi	183	249	22	58	78	590
04. Kaliyoso	38	312	0	25	115	490
05. Gebanganom Wt	47	189	0	7	102	345
06. Kadilangu	71	305	0	14	202	592
07. Truko	243	187	17	57	364	868
08. Lebosari	156	221	0	22	239	638
09. Kangkung	190	284	3	44	151	672
10. Laban	127	136	1	15	125	404
11. Karangmalang Wt	231	255	13	51	330	880
12. Jungsemi	326	524	0	1	217	1068
13. Tanjungmojo	171	509	3	20	343	1046
14. Rejosari	163	154	2	18	214	551
15. Kalirejo	280	854	0	39	435	1608
<b>JUMLAH 2004</b>	<b>2895</b>	<b>5470</b>	<b>91</b>	<b>479</b>	<b>3572</b>	<b>12507</b>
2003	2097	6349	35	373	3397	12251
2002	1933	6534	9	308	2969	11753

Sumber data : PPLKB Kecamatan Kangkung

Catatan : - ALEK : Alasan Ekonomi

- BAE : Bukan Alasan Ekonomi

Tabel : 3.4

**BANYAKNYA TEMPAT TINGGAL PENDUDUK  
KECAMATAN KANGKUNG**

TAHUN : 2004

DESA	PER- MANEN	SEMI PER- MANEN	PAPAN	BAMBU	JUMLAH
(1)	(2)	(3)	(4)	(5)	(6)
01. Sendangkulon	90	59	1.259	148	1.556
02. Sendangdawung	49	33	821	132	1.035
03. Sukodadi	30	41	435	152	658
04. Kaliyoso	24	15	379	44	462
05. Gebanganom Wt	18	23	239	40	320
06. Kadilangu	39	61	364	62	526
07. Truko	112	70	509	67	758
08. Lebosari	45	69	377	51	542
09. Kangkung	33	76	489	62	660
10. Laban	26	29	206	78	339
11. Karangmatang Wt	107	46	462	66	681
12. Jungsemi	49	31	632	210	922
13. Tanjungmojo	28	30	735	118	911
14. Rejosari	46	69	390	41	546
15. Kalirejo	74	57	1.035	262	1.428
<b>JUMLAH 2004</b>	<b>770</b>	<b>709</b>	<b>8.332</b>	<b>1.533</b>	<b>11.344</b>
2003	753	694	7.424	2.326	11.500
2002	724	688	7.297	2.330	11.039

BPS Kabupaten Kendal

Sumber data : Statistik Kecamatan Kangkung  
Catatan :

Tabel : 3.5

**BANYAKNYA PENDUDUK DIRINCI MENURUT JENIS KELAMIN  
KECAMATAN KANGKUNG**

TAHUN : 2004

DESA	LAKI-LAKI	PEREMPUAN	JUMLAH
(1)	(2)	(3)	(4)
01. Sendangkulon	2.876	2.960	5.836
02. Sendangdawung	2.234	2.289	4.523
03. Sukodadi	1.211	1.278	2.489
04. Kaliyoso	981	981	1.962
05. Gebanganom Wt	739	763	1.502
06. Kadilangu	1.068	1.112	2.180
07. Truko	1.611	1.608	3.219
08. Lebosari	1.255	1.263	2.518
09. Kangkung	1.179	1.335	2.514
10. Laban	759	735	1.494
11. Karangmalang Wt	1.487	1.458	2.945
12. Jungsemi	2.188	2.171	4.359
13. Tanjungmojo	1.957	2.012	3.969
14. Rejosari	1.115	1.066	2.181
15. Kalirejo	2.586	2.695	5.281
<b>JUMLAH 2004</b>	<b>23.246</b>	<b>23.726</b>	<b>46.972</b>
2003	23.107	23.626	46.733
2002	23.039	23.555	46.594

BPS Kabupaten Kendal

Sumber data: Monografi DESA 2002

Catatan :

Tabel : 3.6

KEPADATAN PENDUDUK  
KECAMATAN KANGKUNG

TAHUN : 2004

DESA	PENDUDUK	LUAS (Km <sup>2</sup> )	KEPADATAN (Orang/Km <sup>2</sup> )
(1)	(2)	(3)	(4)
01. Sendangkulon	5.836	3,52	1.658
02. Sendangdawung	4.523	3,42	1.323
03. Sukodadi	2.489	1,62	1.527
04. Kaliyoso	1.962	1,45	1.352
05. Gebanganom Wt	1.502	1,20	1.242
06. Kadilangu	2.180	1,61	1.346
07. Truko	3.219	1,70	1.866
08. Lebosari	2.518	1,73	1.461
09. Kangkung	2.514	2,17	1.139
10. Laban	1.494	1,77	845
11. Karangmalang Wt	2.945	2,83	1.015
12. Jungsemi	4.359	6,08	715
13. Tanjungmojo	3.969	4,16	951
14. Rejosari	2.181	1,04	2.091
15. Kalirejo	5.281	4,69	1.125
<b>JUMLAH 2004</b>	<b>46.972</b>	<b>38,98</b>	<b>1.205</b>
<b>2003</b>	<b>46.733</b>	<b>38,98</b>	<b>1.199</b>
<b>2002</b>	<b>45.708</b>	<b>38,98</b>	<b>1.173</b>

BPS Kabupaten Kendal

Sumber data : Statistik Kecamatan Kangkung

Catatan :



Tabel : 3.7

**SEX RATIO PENDUDUK LAKI-LAKI TERHADAP PEREMPUAN  
KECAMATAN KANGKUNG**

TAHUN : 2004

DESA	PENDUDUK		SEX RATIO (PER 1000)
	LAKI-LAKI	PEREMPUAN	
(1)	(2)	(3)	(4)
01. Sendangkulon	2.876	2.960	972
02. Sendangdawung	2.234	2.289	976
03. Sukodadi	1.211	1.278	948
04. Kaliyoso	981	981	1.000
05. Gebanganom Wt	739	763	969
06. Kadilangu	1.068	1.112	960
07. Truko	1.611	1.608	1.002
08. Lebosari	1.255	1.263	994
09. Kangkung	1.179	1.335	883
10. Laban	759	735	1.033
11. Karangmalang Wt	1.487	1.458	1.020
12. Jungsemi	2.188	2.171	1.008
13. Tanjungmojo	1.957	2.012	973
14. Rejosari	1.115	1.066	1.046
15. Kalirejo	2.586	2.695	960
<b>JUMLAH 2004</b>	<b>23.246</b>	<b>23.726</b>	<b>980</b>
2003	22.089	23.626	978
2002	23.039	23.619	935

BPS Kabupaten Kendal

Sumber data : Statistik Kecamatan Kangkung  
Catatan :

Tabel : 3.8

**PERKEMBANGAN PENDUDUK PER TAHUN  
KECAMATAN KANGKUNG  
TAHUN : 2004**

TAHUN	PENDUDUK	PERKEMBANGAN
		PENDUDUK
		(%)
(1)	(2)	(3)
1985		
1986		
1987		
1988		
1989		
1990		
1991		
1992		
1993	43.903	
1994	44.228	0,74
1995	44.408	0,41
1996	45.555	2,58
1997	45.754	0,44
1998	45.880	0,28
1999	45.801	-0,17
2000	45.985	0,40
2001	46.194	0,45
2002	46.594	0,87
2003	46.733	0,30
2004	46.972	0,51

BPS Kabupaten Kendal

Sumber data : Statistik Kecamatan Kangkung

Catatan : Jumlah penduduk tahun 1999 mengalami penurunan dibanding tahun 1998 karena pada bulan April 1999 ada pembenahan administrasi kependudukan di pemerintahan desa (ada perubahan penduduk yang tidak diadministrasikan).

Tabel : 3.9

**BANYAKNYA PENDUDUK MENURUT KELOMPOK UMUR  
DAN JENIS KELAMIN  
KECAMATAN KANGKUNG  
TAHUN : 2004**

UMUR	LAKI-LAKI	PEREMPUAN	JUMLAH
(1)	(2)	(3)	(4)
0 - 4	2.032	2.062	4.094
5 - 9	2.115	2.153	4.268
10 - 14	2.325	2.369	4.694
15 - 19	1.974	2.001	3.975
20 - 24	1.742	1.746	3.488
25 - 29	1.761	1.797	3.558
30 - 39	3.294	3.327	6.621
40 - 49	3.283	3.353	6.636
50 - 59	3.226	3.323	6.549
60 keatas	1.494	1.595	3.089
<b>JUMLAH 2004</b>	<b>23.246</b>	<b>23.726</b>	<b>46.972</b>
2003	23.107	23.626	46.733
2002	23.039	23.555	46.594

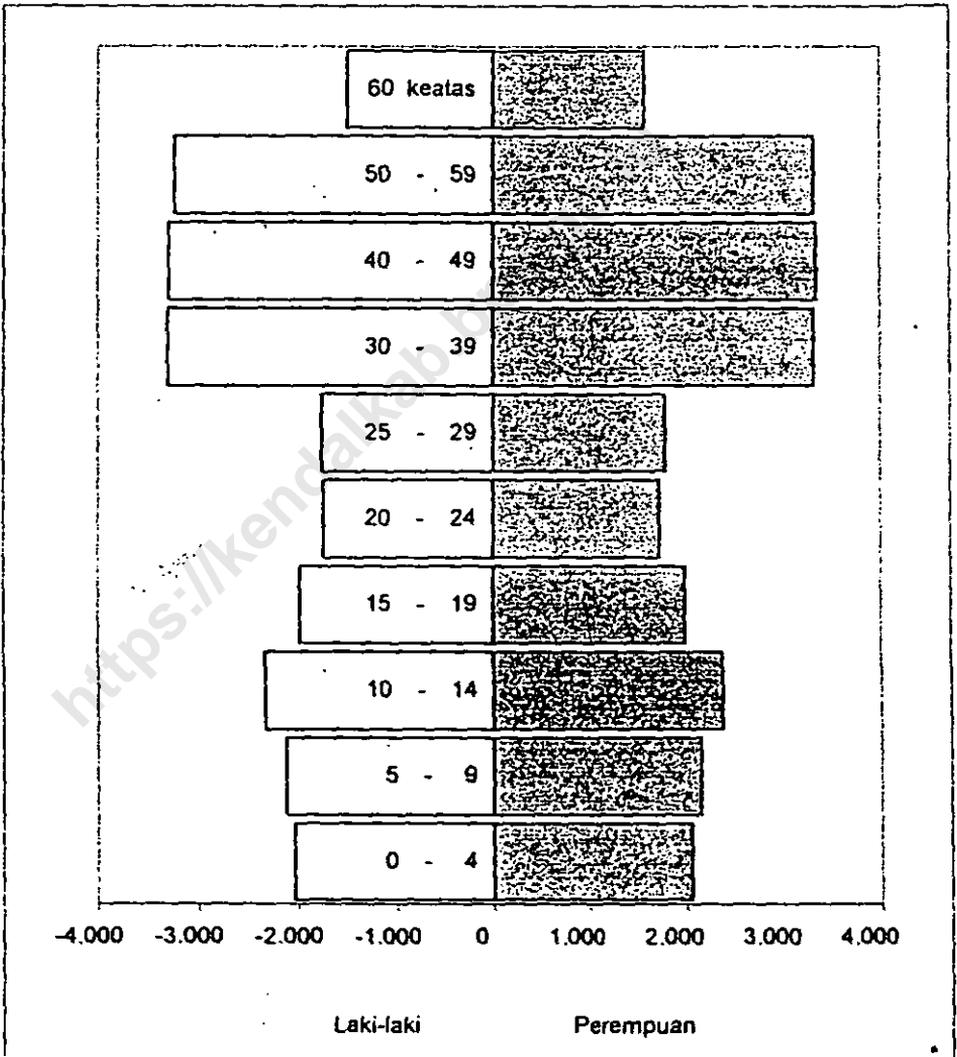
BPS Kabupaten Kendal

Sumber data : Statistik Kecamatan Kangkung

Catatan :

Grafik : 2

**BANYAKNYA PENDUDUK MENURUT KELOMPOK UMUR  
DAN JENIS KELAMIN  
KECAMATAN KANGKUNG  
TAHUN : 2004**



Sumber data : Statistik Kecamatan Kangkung

Tabel : 3.10

BANYAKNYA PENDUDUK UMUR 5 - 6, 7 - 12, 13 - 15  
KECAMATAN KANGKUNG

TAHUN : 2004

DESA	5 - 6	7 - 12	13 - 15
(1)	(2)	(3)	(4)
01. Sendangkulon	238	713	358
02. Sendangdawung	181	546	271
03. Sukodadi	96	288	144
04. Kaliyoso	80	243	122
05. Gebanganom Wt	59	177	91
06. Kadilengu	87	264	132
07. Truko	129	386	193
08. Lebosari	104	312	155
09. Kangkung	101	298	150
10. Laban	64	187	93
11. Karangmalang Wt	118	353	175
12. Jungsemi	177	534	265
13. Tanjungmojo	160	481	241
14. Rejosari	88	265	132
15. Kalirejo	215	640	323
<b>JUMLAH 2004</b>	<b>1.897</b>	<b>5.687</b>	<b>2.845</b>
<b>2003</b>	<b>1.887</b>	<b>5.659</b>	<b>2.829</b>
<b>2002</b>	<b>1.881</b>	<b>5.642</b>	<b>2.821</b>

BPS Kabupaten Kendal

Sumber data : Statistik Kecamatan Kangkung

Catatan :

Tabel : 3.11

**BANYAKNYA MUTASI PENDUDUK  
KECAMATAN KANGKUNG**

TAHUN : 2004

DESA	KELA- HIRAN	KEMA- TIAN	DATANG	PERGI
(1)	(2)	(3)	(4)	(5)
01. Sendangkulon	38	29	5	12
02. Sendangdewung	39	23	10	9
03. Sukodadi	37	17	1	6
04. Kaliyoso	21	16	0	4
05. Gebanganom Wl	19	12	5	0
06. Kadilangu	28	14	4	6
07. Truko	58	21	20	11
08. Lebosari	9	15	5	9
09. Kangkung	29	19	38	6
10. Laban	1	7	4	0
11. Karangmalang Wl	43	19	57	9
12. Jungsemi	37	24	2	5
13. Tanjungmojo	35	15	0	7
14. Rejosari	14	10	4	2
15. Kalirejo	37	30	5	9
<b>JUMLAH 2004</b>	<b>445</b>	<b>271</b>	<b>160</b>	<b>95</b>
2003	516	349	106	134
2002	603	302	284	185

BPS Kabupaten Kendal

Sumber data : Kantor Kecamatan Kangkung  
Catatan :

Tabel : 3.12

**BANYAKNYA PENDUDUK DI ATAS 5 TAHUN  
DIRINCI MENURUT PENDIDIKAN  
KECAMATAN KANGKUNG  
TAHUN : 2004**

DESA	TIDAK	TIDAK	BELUM	TAMAT SD
	SEKOLAH	TAMAT SD		
(1)	(2)	(3)	(4)	(5)
01. Sendangkulon	350	728	721	1.821
02. Sendangdawung	174	229	576	2.187
03. Sukodadi	155	288	304	838
04. Kaliyoso	246	478	212	553
05. Gebanganom Wt	143	248	187	489
06. Kadilangu	182	227	298	648
07. Truko	155	536	264	911
08. Lebosari	187	331	301	1.074
09. Kangkung	268	388	326	976
10. Laban	199	183	183	310
11. Karangmalang Wt	139	197	376	1.456
12. Jungsemi	552	566	548	1.912
13. Tanjungmojo	123	617	474	1.395
14. Rejosari	228	459	244	433
15. Kalirejo	235	638	664	1.019
JUMLAH 2004	3.336	6.113	5.678	16.222
2003	3.318	6.083	5.650	16.142
2002	3.308	6.065	5.633	16.094

BPS Kabupaten Kendal

Sumber data : Statistik Kecamatan Kangkung

Catatan :

Tabel : 3.12 (Lanjutan)

**BANYAKNYA PENDUDUK DI ATAS 5 TAHUN  
DIRINCI MENURUT PENDIDIKAN  
KECAMATAN KANGKUNG  
TAHUN : 2004**

DESA	TAMAT		
	SLTP	SLTA	PT /AKADEMI
(1)	(6)	(7)	(8)
01. Sendangkulon	1.227	528	36
02. Sendangdawung	736	232	32
03. Sukodadi	399	145	14
04. Kaliyoso	194	126	12
05. Gebanganom Wt	144	104	12
06. Kadilangu	293	134	17
07. Truko	544	455	72
08. Lebosari	218	279	43
09. Kangkung	130	166	22
10. Laban	359	147	18
11. Karangmasieng Wt	183	154	33
12. Jungsemi	201	239	13
13. Tanjungmojo	434	411	72
14. Rejosari	290	296	33
15. Kalirejo	1.351	945	36
<b>JUMLAH 2004</b>	<b>6.703</b>	<b>4.361</b>	<b>465</b>
2003	6.668	4.336	463
2002	6.648	4.323	462

BPS Kabupaten Kendal

Sumber data : Statistik Kecamatan Kangkung  
Catatan :



Tabel : 3.13

**BANYAKNYA PENDUDUK DIATAS 10 TAHUN YANG BEKERJA  
DIRINCI MENURUT MATA PENCAHARIAN  
KECAMATAN KANGKUNG  
TAHUN : 2004**

DESA	PERTANIAN		PERTAMBANGAN DAN PENGGAJIAN		INDUSTRI PENGOLAHAN		
	PENGU- SAHA	BURUH	PENGU- SAHA	BURUH	PENGU- SAHA	BURUH	
(1)	(2)	(3)	(4)	(5)	(6)	(7)	
01. Sendangkulon	1.269	2.043	0	0	30	238	
02. Sendangdawung	776	1.437	2	0	24	167	
03. Sukodadi	434	797	0	0	12	94	
04. Kaliyoso	320	596	0	0	10	68	
05. Gebanganom Wt	226	417	0	0	13	52	
06. Kedilangu	367	671	0	0	14	78	
07. Truko	558	968	3	0	17	121	
08. Lebosari	394	727	0	0	11	84	
09. Kangkung	468	862	6	0	14	99	
10. Laban	241	446	0	0	7	49	
11. Karangmalang Wt	501	913	0	0	12	104	
12. Jungsemi	663	1.231	0	0	18	141	
13. Tanjungmojo	661	1.147	0	0	19	143	
14. Rejosari	470	658	0	0	11	79	
15. Kalirejo	1.230	1.861	0	0	27	224	
	<b>JUMLAH 2004</b>	<b>8.578</b>	<b>14.774</b>	<b>11</b>	<b>0</b>	<b>239</b>	<b>1.741</b>
	<b>2003</b>	<b>8.579</b>	<b>14.776</b>	<b>8</b>	<b>0</b>	<b>238</b>	<b>1.744</b>

Sumber data : Monografi Desa

Catatan :

Tabel : 3.13 Lanjutan.

**BANYAKNYA PENDUDUK DIATAS 10 TAHUN YANG BEKERJA  
DIRINCI MENURUT MATA PENCAHARIAN  
KECAMATAN KANGKUNG  
TAHUN : 2004**

DESA	LISTRIK, GAS DAN AIR MINUM		BANGUNAN		PERDAGANGAN, HOTEL DAN RESTORAN	
	PENGU- SAHA	BURUH	PENGU- SAHA	BURUH	PENGU- SAHA	BURUH
(1)	(8)	(9)	(10)	(11)	(12)	(13)
01. Sendangkulon	0	0	2	120	51	8
02. Sendangdawung	0	1	2	89	77	9
03. Sukodadi	0	0	1	47	42	6
04. Kaliyoso	0	0	1	37	32	3
05. Gebanganom Wt	0	0	1	25	22	3
06. Kadilangu	0	0	1	39	34	5
07. Truko	0	1	2	61	54	6
08. Lebosari	0	0	1	45	38	4
09. Kangkung	0	1	1	53	46	6
10. Laban	0	0	0	27	24	3
11. Karangmalang Wt	0	0	1	55	49	6
12. Jungsemi	0	0	1	77	67	7
13. Tanjungmojo	0	0	1	69	63	8
14. Rejosari	0	0	0	27	29	3
15. Kalirejo	0	0	2	88	91	12
<b>JUMLAH 2004</b>	<b>0</b>	<b>3</b>	<b>17</b>	<b>859</b>	<b>719</b>	<b>89</b>
<b>2003</b>	<b>0</b>	<b>3</b>	<b>16</b>	<b>827</b>	<b>716</b>	<b>89</b>

Sumber data : Monografi Desa

Catatan :

Tabel : 3.13 Lanjutan

**BANYAKNYA PENDUDUK DIATAS 10 TAHUN YANG BEKERJA  
DIRINCI MENURUT MATA PENCAHARIAH  
KECAMATAN KANGKUNG  
TAHUN : 2004**

DESA	PENGANGKUTAN DAN KOMUNIKASI		KEUANGAN DAN PERSEWAAN		JASA-JASA		JUMLAH	
	PENGU- SAHA	BURUH	PENGU- SAHA	BURUH	PENGU- SAHA	BURUH		
(1)	(14)	(15)	(16)	(17)	(18)	(19)	(20)	
01. Sendangkulon	29	9	15	6	18	147	3.985	
02. Sendangdawung	16	4	13	2	10	121	2.750	
03. Sukodadi	20	4	14	3	7	64	1.545	
04. Kaliyoso	9	3	12	4	6	40	1.141	
05. Gebanganom Wt	14	3	11	2	6	35	830	
06. Kadilangu	29	8	14	6	7	65	1.338	
07. Truko	41	9	12	7	16	98	1.974	
08. Lebosari	16	7	10	3	8	60	1.408	
09. Kangkung	33	12	13	5	9	62	1.690	
10. Laban	14	5	10	2	5	37	870	
11. Karangmalang Wt	12	6	11	3	7	88	1.768	
12. Jungsemi	16	3	13	4	9	97	2.347	
13. Tanjungmojo	36	7	16	5	8	124	2.307	
14. Rejosari	14	6	12	4	5	76	1.394	
15. Kalirejo	53	17	16	5	18	207	3.851	
	<b>JUMLAH 2004</b>	<b>352</b>	<b>103</b>	<b>192</b>	<b>61</b>	<b>139</b>	<b>1.321</b>	<b>29.198</b>
	<b>2003</b>	<b>352</b>	<b>103</b>	<b>192</b>	<b>62</b>	<b>139</b>	<b>1.317</b>	<b>12.161</b>

Sumber data : Monografi Desa

Catatan :

Tabel : 4.1.

**BANYAKNYA PUS AKSEPTOR KB AKTIF  
KECAMATAN KANGKUNG**

TAHUN : 2004

DESA	PUS	KONTRASEPSI		
		IUD	PIL	KONDOM
(1)	(2)	(3)	(4)	(5)
01. Sendangkulon	1.150	12	208	0
02. Sendangdawung	613	10	299	0
03. Sukodadi	411	5	68	0
04. Kalfiyoso	296	2	82	0
05. Gebanganom Wt	256	20	56	0
06. Kadilangu	383	6	69	0
07. Truko	594	5	77	0
08. Lebosari	399	4	115	0
09. Kangkung	428	1	128	0
10. Laban	282	4	82	0
11. Karangmalang Wt	517	8	77	0
12. Jungsemi	738	19	205	0
13. Tanjungmojo	639	9	93	0
14. Rejosari	420	4	105	0
15. Kalirejo	1.009	4	240	0
<b>JUMLAH 2004</b>	<b>8.135</b>	<b>113</b>	<b>1.904</b>	<b>0</b>
<b>2003</b>	<b>7.551</b>	<b>117</b>	<b>1.748</b>	<b>6</b>
<b>2002</b>	<b>7.446</b>	<b>121</b>	<b>1.772</b>	<b>4</b>

BPS Kabupaten Kendal

Sumber data : PPLKB Kecamatan Kangkung

Catatan :

Tabel : 4.1. (lanjutan)

**BANYAKNYA PUS AKSEPTOR KB AKTIF  
KECAMATAN KANGKUNG**

TAHUN : 2004

DESA	KONTRASEPSI				
	IMP	SUNTIK	MOP	MOW	JUMLAH
(1)	(6)	(7)	(8)	(9)	(10)
01. Sendangkulon	97	435	15	1	768
02. Sendangdawung	5	192	0	2	508
03. Sukodadi	16	197	0	2	288
04. Kaliyoso	11	156	0	1	252
05. Gebanganom Wt	20	99	0	4	199
06. Kadilangu	45	176	2	8	386
07. Truko	8	364	10	6	470
08. Lebosari	18	162	2	4	305
09. Kangkung	4	150	0	9	292
10. Laban	12	80	0	4	182
11. Karangmelang Wt	14	236	2	2	339
12. Jungsemi	11	239	3	5	482
13. Tanjungmojo	39	323	19	7	490
14. Rejosari	20	159	0	27	315
15. Kalirejo	9	416	2	6	677
<b>JUMLAH 2004</b>	<b>329</b>	<b>3.384</b>	<b>55</b>	<b>88</b>	<b>5.873</b>
2003	374	3.389	51	86	5.917
2002	475	3.263	50	62	5.721

BPS Kabupaten Kendal

Sumber data : PPLKB Kecamatan Kangkung

Catatan :

Tabel : 5.1

**BANYAKNYA PEMELUK AGAMA  
KECAMATAN KANGKUNG**

TAHUN : 2004

DESA	ISLAM	KRISTEN		BUDHA	HINDU	LAINNYA
		PROT.	KTL			
(1)	(2)	(3)	(4)	(5)	(6)	(7)
01. Sendangkulon	5.834	0	2	0	0	0
02. Sendangdawung	4.523	0	0	0	0	0
03. Sukodadi	2.489	0	0	0	0	0
04. Kaliyoso	1.962	0	0	0	0	0
05. Gebanganom Wt	1.502	0	0	0	0	0
06. Kadilangu	2.180	0	0	0	0	0
07. Truko	3.219	0	0	0	0	0
08. Lebosari	2.518	0	0	0	0	0
09. Kangkung	2.514	0	0	0	0	0
10. Laban	1.494	0	0	0	0	0
11. Karangmalang Wt	2.945	0	0	0	0	0
12. Jungsemi	4.359	0	0	0	0	0
13. Tanjungmojo	3.968	1	0	0	0	0
14. Rejosari	2.181	0	0	0	0	0
15. Kalirejo	5.281	0	0	0	0	0
<b>JUMLAH 2004</b>	<b>46.969</b>	<b>1</b>	<b>2</b>	<b>0</b>	<b>0</b>	<b>0</b>
<b>2003</b>	<b>46.730</b>	<b>1</b>	<b>2</b>	<b>0</b>	<b>0</b>	<b>0</b>
<b>2002</b>	<b>46.591</b>	<b>1</b>	<b>2</b>	<b>0</b>	<b>0</b>	<b>0</b>

BPS Kabupaten Kendal

Sumber data : Statistik Kecamatan Kangkung

Catatan :

Tabel : 5.2

**BANYAKNYA TEMPAT IBADAH  
KECAMATAN KANGKUNG**

TAHUN : 2004

DESA	MASJID	MUSHOLA	GEREJA	KUIL/ PURA
(1)	(2)	(3)	(4)	(5)
01. Sendangkulon	3	20	0	0
02. Sendangdawung	2	17	0	0
03. Sukodadi	2	8	0	0
04. Kaliyoso	1	9	0	0
05. Gebanganom Wt	1	5	0	0
06. Kadilangu	2	9	0	0
07. Truko	4	7	0	0
08. Lebosari	4	7	0	0
09. Kangkung	2	9	0	0
10. Laban	2	3	0	0
11. Karangmalang Wt	2	9	0	0
12. Jungsemi	3	12	0	0
13. Tanjungmojo	2	10	0	0
14. Rejosari	2	5	0	0
15. Kalirejo	3	19	0	0
<b>JUMLAH 2004</b>	<b>35</b>	<b>149</b>	<b>0</b>	<b>0</b>
2003	35	149	0	0
2002	34	146	0	0

BPS Kabupaten Kendal

Sumber data : Statistik DESA di Kecamatan Kangkung

Catatan :

Tabel : 5.3

**PESERTA CALON JAMAAH HAJI  
KECAMATAN KANGKUNG**

TAHUN : 2002 - 2004

DESA	2002	2003	2004
(1)	(2)	(3)	(4)
01. Sendangkulon	7	3	2
02. Sendangdawung	0	3	4
03. Sukodadi	5	3	2
04. Kalyoso	2	2	1
05. Gebanganom Wt	2	7	0
06. Kadilangu	0	0	1
07. Truko	4	5	11
08. Lebosari	3	3	7
09. Kangkung	0	4	1
10. Laban	2	1	0
11. Karangmalang Wt	9	5	3
12. Jungsemi	3	0	4
13. Tanjungmojo	1	7	0
14. Rejosari	3	0	2
15. Kalirejo	10	19	4
<b>JUMLAH</b>	<b>51</b>	<b>62</b>	<b>42</b>

BPS Kabupaten Kendal

Sumber data : KUA Kecamatan Kangkung

Catatan :



Tabel : 5.4

**BANYAKNYA ULAMA, MUBALIGH, DAN KHOTIB  
KECAMATAN KANGKUNG**

TAHUN : 2004

DESA	ULAMA	MUBALIGH	KHOTIB
(1)	(2)	(3)	(4)
01. Sendangkulon	31	15	8
02. Sendangdawung	18	2	10
03. Sukodadi	8	0	9
04. Kaliyoso	10	2	10
05. Gebanganom Wt	2	3	4
06. Kadilangu	16	15	11
07. Truko	14	2	15
08. Lebosari	6	3	13
09. Kangkung	6	3	7
10. Laban	18	13	13
11. Karangmalang Wt	1	0	11
12. Jungsemi	3	1	13
13. Tanjungmojo	4	0	8
14. Rejosari	8	1	10
15. Kalirejo	20	1	11
<b>JUMLAH 2004</b>	<b>165</b>	<b>61</b>	<b>153</b>
2003	165	61	153
2002	195	42	158

BPS Kabupaten Kendal

Sumber data : KUA Kecamatan Kangkung

Catatan :

Tabel :5.5

**BANYAKNYA NIKAH, TALAK, CERAI DAN RUJUK  
KECAMATAN KANGKUNG**

TAHUN : 2004

DESA	NIKAH	TALAK	CERAI	RUJUK
(1)	(2)	(3)	(4)	(5)
01. Sendangkulon	48	2	1	0
02. Sendangdawung	22	0	0	0
03. Sukodadi	17	1	1	0
04. Kaliyoso	4	0	0	0
05. Gebenganom Wt	19	0	0	0
06. Kadilangu	16	2	2	0
07. Truko	26	0	0	0
08. Lebosari	24	0	1	0
09. Kangkung	15	0	1	0
10. Laban	7	0	0	0
11. Karangmalang Wt	30	1	1	0
12. Jungsemi	27	1	2	0
13. Tanjungmojo	26	1	0	0
14. Rejosari	19	0	1	0
15. Kalirejo	38	0	0	0
<b>JUMLAH 2004</b>	<b>338</b>	<b>8</b>	<b>10</b>	<b>0</b>
<b>2003</b>	<b>366</b>	<b>17</b>	<b>19</b>	<b>0</b>
<b>2002</b>	<b>538</b>	<b>12</b>	<b>33</b>	<b>0</b>

BPS Kabupaten Kendal

Sumber data : KUA Kecamatan Kangkung

Catatan :

Tabel : 6.1

**BANYAKNYA SEKOLAH TK, MURID DAN GURU  
KECAMATAN KANGKUNG  
TAHUN : 2004**

DESA	SEKOLAH	MURID	GURU
(1)	(2)	(3)	(4)
01. Sendangkulon	2	94	5
02. Sendangdawung	1	60	2
03. Sukodadi	1	40	3
04. Kaliyoso	1	39	4
05. Gebanganom Wt	1	15	3
06. Kadilangu	2	58	7
07. Truko	1	68	7
08. Lebosari	1	42	2
09. Kangkung	1	22	3
10. Laban	1	31	3
11. Karangmalang Wt	2	38	4
12. Jungtemi	2	57	5
13. Tanjungmojo	1	39	2
14. Rejosari	1	48	2
15. Kalirejo	1	42	3
<b>JUNLAH 2004</b>	<b>19</b>	<b>685</b>	<b>55</b>
2003	19	600	47
2002	18	743	43

BPS Kabupaten Kendal

Sumber data : Masing-masing Sekolah di Kecamatan Kangkung

Catatan :

Tabel : 6.2

**BANYAKNYA SEKOLAH DASAR NEGERI, MURID DAN GURU  
KECAMATAN KANGKUNG**

TAHUN : 2004

DESA	SEKOLAH	MURID	GURU
(1)	(2)	(3)	(4)
01. Sendangkulon	4	487	27
02. Sendangdawung	2	351	14
03. Sukodadi	2	304	15
04. Kaliyoso	1	218	8
05. Gebanganom Wt	1	81	6
06. Kadilangu	2	291	18
07. Truko	1	101	6
08. Lebosari	2	300	14
09. Kangkung	1	142	8
10. Laban	1	175	7
11. Karangmalang Wt	2	295	16
12. Jungsemi	3	554	23
13. Tanjungmojo	2	456	15
14. Rejosari	1	236	7
15. Kalirejo	4	647	30
<b>JUMLAH 2004</b>	<b>29</b>	<b>4.638</b>	<b>214</b>
2003	29	4.625	204
2002	29	4.706	211

BPS Kabupaten Kendal

Sumber data : Masing-masing Sekolah di Kecamatan Kangkung

Catatan :

Tabel : 6.3

**BANYAKNYA SEKOLAH DASAR SWASTA, MURID DAN GURU  
KECAMATAN KANGKUNG**

TAHUN : 2004

DESA	SEKOLAH	MURID	GURU
(1)	(2)	(3)	(4)
01. Sendangkulon	0	0	0
02. Sendangdarwung	0	0	0
03. Sukodadi	0	0	0
04. Kaliyoso	0	0	0
05. Gebanganom Wt	0	0	0
06. Kadilangu	0	0	0
07. Truko	1	179	10
08. Lebosari	0	0	0
09. Kangkung	0	0	0
10. Laban	0	0	0
11. Karangmalang Wt	0	0	0
12. Jungsemi	0	0	0
13. Tanjungmojo	0	0	0
14. Rejosari	0	0	0
15. Kalirejo	0	0	0
<b>JUMLAH 2004</b>	<b>1</b>	<b>179</b>	<b>10</b>
2003	1	180	6
2002	1	167	8

BPS Kabupaten Kendal

Sumber data : Masing-masing Sekolah di Kecamatan Kangkung  
Catatan :

Tabel : 6.4

**BANYAKNYA MADRASAH IBTIDAYAH, MURID DAN GURU  
KECAMATAN KANGKUNG**

TAHUN : 2004

DESA	SEKOLAH	MURID	GURU
(1)	(2)	(3)	(4)
01. Sendangkulon	1	173	8
02. Sendangdawung	1	181	7
03. Sukodadi	0	0	0
04. Kaliyoso	0	0	0
05. Gebanganom Wt	1	96	7
06. Kadilangu	0	0	0
07. Truko	0	0	0
08. Lebosari	0	0	0
09. Kangkung	1	129	7
10. Laban	0	0	0
11. Karangmalang Wt	1	71	5
12. Jungsemi	0	0	0
13. Tanjungmojo	0	0	0
14. Rejosari	0	0	0
15. Kalfrejo	0	0	0
<b>JUMLAH 2004</b>	<b>5</b>	<b>650</b>	<b>34</b>
<b>2003</b>	<b>5</b>	<b>649</b>	<b>30</b>
<b>2002</b>	<b>5</b>	<b>760</b>	<b>30</b>

BPS Kabupaten Kendal

Sumber data : Masing-masing Sekolah di Kecamatan Kangkung  
Catatan :

Tabel : 6.5

**BANYAKNYA SEKOLAH LANJUTAN PERTAMA NEGERI, MURID DAN GURU  
KECAMATAN KANGKUNG**

TAHUN : 2004

DESA	SEKOLAH	MURID	GURU
(1)	(2)	(3)	(4)
01. Sendangkulon	0	0	0
02. Sendangdawung	0	0	0
03. Sukodadi	0	0	0
04. Kalfiyoso	1	500	27
05. Gebanganom Wt	0	0	0
06. Kaditanga	0	0	0
07. Truko	0	0	0
08. Lebosari	0	0	0
09. Kangkung	1	683	35
10. Laban	0	0	0
11. Karangmalang Wt	0	0	0
12. Jungsemi	0	0	0
13. Tanjungmojo	0	0	0
14. Rejosari	0	0	0
15. Kalirejo	0	0	0
<b>JUMLAH 2004</b>	<b>2</b>	<b>1.183</b>	<b>62</b>
<b>2003</b>	<b>2</b>	<b>1.055</b>	<b>60</b>
<b>2002</b>	<b>2</b>	<b>924</b>	<b>49</b>

BPS Kabupaten Kendal

Sumber data : Masing-masing Sekolah di Kecamatan Kangkung

Catatan : Termasuk SLTP Kejuruan Negeri

Tabel : 6.6

**BANYAKNYA SEKOLAH LANJUTAN PERTAMA SWASTA, MURID DAN GURU  
KECAMATAN KANGKUNG**

TAHUN : 2004

DESA	SEKOLAH	MURID	GURU
(1)	(2)	(3)	(4)
01. Sendangkulon	0	0	0
02. Sendangdawung	0	0	0
03. Sukodadi	0	0	0
04. Kaliyoso	0	0	0
05. Gebanganom Wt	0	0	0
06. Kadilangu	0	0	0
07. Truko	1	123	12
08. Lebosari	0	0	0
09. Kangkung	0	0	0
10. Laban	0	0	0
11. Karangmalang Wt	0	0	0
12. Jungsemi	0	0	0
13. Tanjungmojo	0	0	0
14. Rejosari	0	0	0
15. Kalirejo	0	0	0
<b>JUMLAH 2004</b>	<b>1</b>	<b>123</b>	<b>12</b>
<b>2003</b>	<b>1</b>	<b>119</b>	<b>12</b>
<b>2002</b>	<b>1</b>	<b>159</b>	<b>11</b>

BPS Kabupaten Kendal

Sumber data : Masing-masing Sekolah di Kecamatan Kangkung

Catatan :



Tabel : 6.7

**BANYAKNYA MADRASAH TSANAWIYAH, MURID DAN GURU  
KECAMATAN KANGKUNG  
TAHUN : 2004**

DESA	SEKOLAH	MURID	GURU
(1)	(2)	(3)	(4)
01. Sendangtulon	0	0	0
02. Sendangdawung	0	0	0
03. Sukodadi	0	0	0
04. Kaliyoso	0	0	0
05. Gebanganom Wt	0	0	0
06. Kadilangu	0	0	0
07. Truko	0	0	0
08. Lebosari	0	0	0
09. Kangkung	1	406	21
10. Laban	0	0	0
11. Karangmalang Wt	1	75	16
12. Jungsemi	0	0	0
13. Tanjungmojo	0	0	0
14. Rejosari	0	0	0
15. Kalirejo	0	0	0
<b>JUMLAH 2004</b>	<b>2</b>	<b>481</b>	<b>37</b>
2003	2	575	35
2002	2	685	42

BPS Kabupaten Kendal

Sumber data : Masing-masing Sekolah di Kecamatan Kangkung

Catatan :

Tabel : 6.8

**BANYAKNYA MADRASAH ALIYAH, MURID DAN GURU  
KECAMATAN KANGKUNG  
TAHUN : 2004**

DESA	SEKOLAH	MURID	GURU
(1)	(2)	(3)	(4)
01. Sendangkulon	0	0	0
02. Sendangdwung	0	0	0
03. Sukodadi	0	0	0
04. Kaliyoso	0	0	0
05. Gebanganom Wt	0	0	0
06. Kadilangu	0	0	0
07. Truko	0	0	0
08. Lebosari	0	0	0
09. Kangkung	0	0	0
10. Laban	0	0	0
11. Karangmalang Wt	1	30	18
12. Jungsemi	0	0	0
13. Tanjungmojo	0	0	0
14. Rejosari	0	0	0
15. Kalirejo	0	0	0
<b>JUMLAH 2004</b>	<b>1</b>	<b>30</b>	<b>18</b>
2003	1	40	16
2002	1	40	19

BPS Kabupaten Kendal

Sumber data : Masing-masing Sekolah di Kecamatan Kangkung  
Catatan :

Tabel : 7.1

**BANYAKNYA DOKTER, TENAGA MEDIS (MANTRI KESEHATAN),  
 BIDAN, DUKUN BAYI, DAN JURU SUNAT  
 KECAMATAN KANGKUNG  
 TAHUN : 2004**

DESA	DOKTER	MANTRI KES.	BIDAN	DUKUN BAYI	JURU SUNAT
(1)	(2)	(3)	(4)	(5)	(6)
01. Sendangkulon	0	1	2	3	0
02. Sendangdawung	0	1	1	3	0
03. Sukodadi	0	1	1	1	0
04. Kaliyoso	0	0	1	1	0
05. Gebanganom Wt	0	1	1	1	0
06. Kadilangu	0	0	1	0	0
07. Truko	1	0	1	1	0
08. Lebosari	0	0	2	2	0
09. Kangkung	1	1	2	2	0
10. Laban	0	0	0	1	0
11. Karangmalang Wt	0	0	1	1	0
12. Jungsemi	0	0	1	2	0
13. Tanjungmojo	0	2	2	1	0
14. Rejosari	0	1	1	1	0
15. Kalirejo	0	6	1	1	0
<b>JUMLAH 2004</b>	<b>2</b>	<b>14</b>	<b>18</b>	<b>21</b>	<b>0</b>
2003	1	14	18	21	0
2002	0	14	18	21	0

BPS Kabupaten Kendal

Sumber data : Puskesmas Kecamatan Kangkung

Catatan :

Tabel : 7.2

**BANYAKNYA FASILITAS KESEHATAN  
KECAMATAN KANGKUNG**

TAHUN : 2004

DESA	RSU	PUSKESMAS	PUSKESMAS PEMBANTU
(1)	(2)	(3)	(4)
01. Sendangkulon	0	0	1
02. Sendangdawung	0	0	0
03. Sukodadi	0	0	0
04. Kaliyoso	0	0	0
05. Gebanganom Wt	0	0	0
06. Kadilangu	0	0	0
07. Truko	0	0	1
08. Lebosari	0	0	0
09. Kangkung	0	1	0
10. Laban	0	0	0
11. Karangmalang Wt	0	0	0
12. Jungsemi	0	0	0
13. Tanjungmojo	0	0	0
14. Rejosari	0	0	1
15. Kalirejo	0	0	0
<b>JUNILAH 2004</b>	<b>0</b>	<b>1</b>	<b>3</b>
2003	0	1	3
2002	0	1	3

BPS Kabupaten Kendal

Sumber data: Puskesmas Kecamatan Kangkung

Catatan :

Tabel : 7.2 (lanjutan)

**BANYAKNYA FASILITAS KESEHATAN  
KECAMATAN KANGKUNG**

TAHUN : 2004

DESA	DOKTER	DOKTER	RUMAH
	UMUM	GIGI	BERSALIN
(1)	(5)	(6)	(7)
01. Sendangtulon	0	0	0
02. Sendangdawung	0	0	0
03. Sukodadi	0	0	0
04. Kaliyoso	0	0	0
05. Gebanganom Wt	0	0	0
06. Kadilangu	0	0	0
07. Truko	1	0	0
08. Lebosari	0	0	0
09. Kangkung	1	0	0
10. Laban	0	0	0
11. Karangmalang Wt	0	0	0
12. Jungsemi	0	0	0
13. Tanjungmojo	0	0	0
14. Rejosari	0	0	0
15. Kalirejo	0	0	0
<b>JUMLAH 2004</b>	<b>2</b>	<b>0</b>	<b>0</b>
<b>2003</b>	<b>1</b>	<b>0</b>	<b>0</b>
<b>2002</b>	<b>0</b>	<b>0</b>	<b>0</b>

BPS Kabupaten Kendal

Sumber data: Puskesmas Kecamatan Kangkung  
Catatan :

Tabel : 7.3

**BANYAKNYA SARANA AIR BERSIH  
KECAMATAN KANGKUNG**

TAHUN : 2004

DESA	SUMUR	SUMUR	SUMUR	PELANG- GAN
	ARTETIS	POMPA LISTRIK	GALI	PAM
(1)	(2)	(3)	(4)	(5)
01. Sendangkulon	1	21	1.003	0
02. Sendangdawung	0	15	870	0
03. Sukodadi	0	18	353	0
04. Kaliyoso	0	17	352	0
05. Gebanganom Wt	0	9	224	41
06. Kadilangu	0	16	350	56
07. Truko	0	22	365	197
08. Lebosari	0	20	397	0
09. Kangkung	0	18	453	0
10. Laban	1	13	223	0
11. Karangmelang Wt	0	19	515	0
12. Jungsemi	0	9	654	0
13. Tanjungmojo	0	18	532	0
14. Rejosari	0	17	283	0
15. Kalirejo	0	17	906	0
<b>JUMLAH 2004</b>	<b>2</b>	<b>249</b>	<b>7.480</b>	<b>294</b>
<b>2003</b>	<b>2</b>	<b>249</b>	<b>7.480</b>	<b>294</b>

BPS Kabupaten Kendal

Sumber data : Puskesmas Kecamatan Kangkung

Catatan :

Tabel : 7.4.

**BANYAKNYA JAMBAH CEMPLUNG LEHER ANGSA DAN NON LEHER ANGSA  
KECAMATAN KANGKUNG**

TAHUN : 2004

DESA	CEMPLUNG	CEMPLUNG NON
	LEHER ANGSA	LEHER ANGSA
(1)	(2)	(3)
01. Sendangkulon	76	172
02. Sendangdriwung	72	102
03. Sukodadi	102	172
04. Kalfiyoso	72	70
05. Gebanganom Wt	76	71
06. Kadilangu	82	72
07. Truko	91	71
08. Lebosari	72	91
09. Kangkung	198	85
10. Laban	43	51
11. Karangmalang Wt	49	99
12. Jungsemi	62	74
13. Tanjungmojo	96	71
14. Rejosari	87	391
15. Kalirejo	97	97
<b>JUMLAH 2004</b>	<b>1.275</b>	<b>1.689</b>
<b>2003</b>	<b>1.295</b>	<b>1.214</b>
<b>2002</b>	<b>1.511</b>	<b>1.186</b>

BPS Kabupaten Kendal

Sumber data : Kantor Kecamatan Kangkung  
Catatan :

Tabel : 7.5

BANYAKNYA POSYANDU  
KECAMATAN KANGKUNG

TAHUN : 2004

DESA	BANYAKNYA POSYANDU
(1)	(2)
01. Sendangkulon	6
02. Sendangdarung	4
03. Sukodadi	3
04. Kaliyoso	3
05. Gebanganom Wt	2
06. Kadilangu	5
07. Truko	4
08. Lebosari	3
09. Kangkung	5
10. Laban	3
11. Karangmalang Wt	3
12. Jungsemi	3
13. Tanjungmojo	3
14. Rejosari	3
15. Kalirejo	4
JUMLAH 2004	54
2003	54
2002	54

BPS Kabupaten Kendal

Sumber data : Kantor Kecamatan Kangkung

Catatan :



Tabel : 7.6

**BANYAKNYA KEPALA KELUARGA LAKI-LAKI DAN PEREMPUAN  
KECAMATAN KANGKUNG**

TAHUN : 2004

DESA	KEPALA KELUARGA	
	LAKI - LAKI	PEREMPUAN
(1)	(2)	(3)
01. Sendangkulon	1.558	114
02. Sendangdawung	1.054	61
03. Sukodadi	677	5
04. Kaliyoso	367	97
05. Gebanganom Wt	268	54
06. Kadilangu	577	79
07. Truko	637	204
08. Lebosari	535	24
09. Kangkung	498	197
10. Laban	376	28
11. Karangmalang Wt	435	414
12. Jungsemi	728	222
13. Tanjungmojo	825	118
14. Rejosari	489	59
15. Kalirejo	1.407	201
<b>JUMLAH 2004</b>	<b>10.431</b>	<b>1.877</b>

BPS Kabupaten Kendal

Sumber data : Kantor Kecamatan Kangkung  
Catatan :

Tabel : 8.1

**BANYAKNYA PENDERITA CACAT  
KECAMATAN KANGKUNG  
TAHUN : 2004**

DESA	JENIS PENDERITA CACAT						JUM LAH
	TUNA NETRA	TUBUH	MEN TAL	BISU	TULI	BISU TULI	
(1)	(2)	(3)	(4)	(5)	(6)	(7)	(8)
01. Sendangkulon	0	4	0	3	0	0	7
02. Sendangdawung	2	6	4	6	0	0	18
03. Sukodadi	1	0	0	0	0	0	1
04. Kaliyoso	4	6	2	4	0	0	16
05. Gebanganom Wt	2	2	0	0	0	0	4
06. Kadilangu	0	1	0	1	0	0	2
07. Truko	0	0	0	0	0	0	0
08. Lebosari	2	2	2	5	0	0	11
09. Kangkung	3	4	9	4	0	0	20
10. Laban	0	1	1	2	0	0	4
11. Karangmatang Wt	4	6	6	1	0	0	17
12. Jungseri	0	0	1	0	0	0	1
13. Tanjungmojo	8	9	4	5	0	0	26
14. Rejosari	1	2	5	2	0	0	10
15. Kalirejo	4	0	0	0	0	0	4
<b>JUMLAH 2004</b>	<b>31</b>	<b>43</b>	<b>34</b>	<b>33</b>	<b>0</b>	<b>0</b>	<b>141</b>
<b>2003</b>	<b>31</b>	<b>43</b>	<b>34</b>	<b>33</b>	<b>0</b>	<b>0</b>	<b>141</b>
<b>2002</b>	<b>33</b>	<b>49</b>	<b>45</b>	<b>0</b>	<b>0</b>	<b>0</b>	<b>127</b>

BPS Kabupaten Kendal

Sumber data : Dinas Sosial Kecamatan Kangkung  
Catatan :

**BAB III**  
**PERTANIAN, PETERNAKAN,**  
**PERKEBUNAN DAN PERIKANAN**

<https://kencukab.go.id>

Tabel : 9.1

**LUAS PAKEN DAN PRODUKSI PADI SAWAH DAN GOGO  
KECAMATAN KANGKUNG**

TAHUN : 2004

DESA	PADI SAWAH		PADI GOGO		
	LUAS	PRODUKSI	LUAS	PRODUKSI	
	(Ha)	(Ton)	(Ha)	(Ton)	
(1)	(2)	(3)	(4)	(5)	
01. Sendangkulon	287,00	1.722,00	0,00	0,00	
02. Sendangdawung	215,00	1.290,00	0,00	0,00	
03. Sukodadi	96,00	576,00	0,00	0,00	
04. Kaliyoso	0,00	0,00	0,00	0,00	
05. Gabanganom Wt	67,00	402,00	0,00	0,00	
06. Kadilangu	53,00	318,00	0,00	0,00	
07. Truko	72,00	432,00	0,00	0,00	
08. Lebosari	81,00	486,00	0,00	0,00	
09. Kangkung	86,00	516,00	0,00	0,00	
10. Laban	67,00	402,00	0,00	0,00	
11. Karangmalang Wt	182,00	1.092,00	0,00	0,00	
12. Jungsemi	177,00	1.062,00	0,00	0,00	
13. Tanjungmojo	201,00	1.206,00	0,00	0,00	
14. Rejosari	100,00	600,00	0,00	0,00	
15. Kalfrejo	220,00	1.320,00	0,00	0,00	
	<b>JUNLAH 2004</b>	<b>1.904,00</b>	<b>11.424,00</b>	<b>0,00</b>	<b>0,00</b>
	2003	1.990,00	11.940,00	0,00	0,00
	2002	1.738,00	11.004,00	0,00	0,00

BPS Kabupaten Kendal

Sumber data : Kepala Cabang Dispersan Kecamatan Kangkung  
Catatan :

Tabel : 9.2

**LUAS PANEN DAN PRODUKSI PADI DAN JAGUNG  
KECAMATAN KANGKUNG**

TAHUN : 2004

DESA	PADI		JAGUNG		
	LUAS	PRODUKSI	LUAS	PRODUKSI	
	(Ha)	(Ton)	(Ha)	(Ton)	
(1)	(2)	(3)	(4)	(5)	
01. Sendangtulon	287,00	1.722,00	12,00	79,20	
02. Sendangdawung	215,00	1.290,00	29,00	191,40	
03. Sukodadi	96,00	576,00	58,00	382,80	
04. Kaliyoso	0,00	0,00	106,00	699,60	
05. Gebanganom Wt	67,00	402,00	17,00	112,20	
06. Kadilangu	53,00	318,00	29,00	191,40	
07. Truko	72,00	432,00	81,00	543,60	
08. Lebosari	81,00	486,00	104,00	686,40	
09. Kangkung	86,00	516,00	128,00	844,80	
10. Laban	67,00	402,00	58,00	382,80	
11. Karangmalang Wt	182,00	1.092,00	202,00	1.333,20	
12. Jungsemi	177,00	1.062,00	176,00	1.161,60	
13. Tanjungmojo	201,00	1.206,00	214,00	1.412,40	
14. Rejosari	100,00	600,00	46,00	303,60	
15. Kalirejo	220,00	1.320,00	163,00	1.075,80	
	<b>JUMLAH 2004</b>	<b>1.904,00</b>	<b>11.424,00</b>	<b>1.423,00</b>	<b>9.400,80</b>
	2003	1.990,00	11.940,00	1.225,00	7.962,50
	2002	1.738,00	11.004,00	1.009,00	6.659,40

BPS Kabupaten Kendal

Sumber data : Kepala Cabang Dispersian Kecamatan Kangkung

Catatan :

Tabel : 9.3

**LUAS PANEN DAN PRODUKSI KACANG TANAH DAN KEDELAI  
KECAMATAN KANGKUNG**

TAHUN : 2004

DESA	KACANG TANAH		KEDELAI		
	LUAS	PROD	LUAS	PROD	
	(Ha)	(Ton)	(Ha)	(Ton)	
(1)	(2)	(3)	(4)	(5)	
01. Sendangkulon	0,00	0,00	9,00	14,40	
02. Sendangdawung	0,00	0,00	5,00	8,00	
03. Sukodadi	0,00	0,00	8,00	12,80	
04. Kalfiyoso	3,00	10,56	34,00	54,40	
05. Gebanganom Wt	0,00	0,00	2,00	3,20	
06. Kadilangu	0,00	0,00	2,00	3,20	
07. Truko	0,00	0,00	6,00	9,60	
08. Lebosari	3,00	10,56	8,00	12,80	
09. Kangkung	4,00	14,08	4,00	6,40	
10. Laban	0,00	0,00	3,00	4,80	
11. Karangmalang Wt	6,00	21,12	28,00	44,80	
12. Jungsemi	8,00	28,16	21,00	33,60	
13. Tanjungmojo	5,00	17,60	7,00	11,20	
14. Rejosari	0,00	0,00	3,00	4,80	
15. Kalfirejo	0,00	0,00	4,00	6,40	
	<b>JUMLAH 2004</b>	<b>29,00</b>	<b>102,08</b>	<b>144,00</b>	<b>230,40</b>
	2003	36,00	126,00	51,00	71,40
	2002	8,00	24,00	80,00	104,80

BPS Kabupaten Kendal

Sumber data : Kepala Cabang Dispersian Kecamatan Kangkung

Catatan :

Tabel : 9.4

**LUAS PANEN DAN PRODUKSI KACANG HIJAU DAN SHORGUM (CANTEL)  
KECAMATAN KANGKUNG**

TAHUN : 2004

DESA	KACANG HIJAU		SHORGUM (CANTEL)	
	LUAS	PRODUKSI	LUAS	PRODUKSI
	(Ha)	(Ton)	(Ha)	(Ton)
(1)	(2)	(3)	(4)	(5)
01. Sendangkulon	26,00	38,74	0,00	0,00
02. Sendangdawung	22,00	32,78	0,00	0,00
03. Sukodadi	11,00	16,39	0,00	0,00
04. Kaliyoso	10,00	14,90	0,00	0,00
05. Gebanganom Wt	8,00	11,92	0,00	0,00
06. Kadilangu	9,00	13,41	0,00	0,00
07. Truko	12,00	17,88	0,00	0,00
08. Lebosari	13,00	19,37	0,00	0,00
09. Kangkung	15,00	22,35	0,00	0,00
10. Laban	14,00	20,86	0,00	0,00
11. Karangmalang Wt	20,00	29,80	0,00	0,00
12. Jungsemi	42,00	62,58	0,00	0,00
13. Tanjungmojo	29,00	43,21	0,00	0,00
14. Rejosari	7,00	10,43	0,00	0,00
15. Kalirejo	33,00	49,17	0,00	0,00
<b>JUMLAH 2004</b>	<b>271,00</b>	<b>403,79</b>	<b>0,00</b>	<b>0,00</b>
2003	0,00	0,00	0,00	0,00
2002	0,00	0,00	0,00	0,00

BPS Kabupaten Kendal

Sumber data : Kepala Cabang Dispartan Kecamatan Kangkung  
Catatan :

Tabel : 9.5

**LUAS PANEN DAN PRODUKSI KACANG PANJANG DAN BAWANG MERAH  
KECAMATAN KANGKUNG**

TAHUN : 2004

DESA	KACANG PANJANG		BAWANG MERAH	
	LUAS	PROD	LUAS	PROD
	(Ha)	(Ton)	(Ha)	(Ton)
(1)	(2)	(3)	(4)	(5)
01. Sendangkulon	0,00	0,00	108,00	918,00
02. Sendangdarwung	0,00	0,00	0,00	0,00
03. Sukodadi	0,00	0,00	0,00	0,00
04. Kaliyoso	0,00	0,00	0,00	0,00
05. Gebanganom Wt	0,00	0,00	3,00	25,50
06. Kadilangu	0,00	0,00	0,00	0,00
07. Truko	0,00	0,00	0,00	0,00
08. Lebosari	0,00	0,00	12,00	102,00
09. Kangkung	0,00	0,00	29,00	246,50
10. Laban	0,00	0,00	15,00	127,50
11. Karangmalang Wt	0,00	0,00	40,00	340,00
12. Jungsemi	0,00	0,00	19,00	161,50
13. Tanjungmojo	0,00	0,00	89,00	756,50
14. Rejosari	0,00	0,00	17,00	144,50
15. Kalirejo	0,00	0,00	4,00	34,00
<b>JUMLAH 2004</b>	<b>0,00</b>	<b>0,00</b>	<b>336,00</b>	<b>2.856,00</b>
<b>2003</b>	<b>159,00</b>	<b>621,69</b>	<b>375,00</b>	<b>3.186,50</b>
<b>2002</b>	<b>224,00</b>	<b>1.792,00</b>	<b>185,00</b>	<b>555,00</b>

BPS Kabupaten Kendal

Sumber data : Kepala Cabang Dispartan Kecamatan Kangkung

Catatan :



Tabel : 9.6

PRODUKSI TANAMAN PERDAGANGAN  
KECAMATAN KANGKUNG

TAHUN : 2004

TAHUN	KELAPA	TEBBAKAU	KAPOK
	(Butir)	(Kw)	(Kw)
(1)	(2)	(3)	(4)
1997	1.653.871	14.408	26,30
1998	1.657.320	9.800	24,98
1999	1.656.870	10.740	23,77
2000	1.674.241	10.427	24,87
2001	1.628.300	11.273	22,98
2002	1.620.000	14.506	13,79
2003	1.613.200	12.400	13,60
2004	1.589.000	12.620	11,43

BPS Kabupaten Kendal

Sumber data : Petugas Perkebunan Kangkung

Catatan : Satuan kapok diperbaiki.

Tabel : 9.7

**BANYAKNYA PEMILIK TANBAK  
KECAMATAN KANGKUNG**

TAHUN : 2004

DESA	LUAS	PEMLIK
	(Ha)	(Orang)
(1)	(2)	(3)
01. Jungsemi	49,60	49
02. Tanjungmojo	25,60	15
03. Kalirejo	112,50	103
	<b>JUMLAH 2004</b>	<b>167</b>
	2003	167
	2002	166

BPS Kabupaten Kendal

Sumber data : Kantor Kecamatan Kangkung

Catatan :

Tabel : 9.8

**BANYAKNYA UNGGAS  
KECAMATAN KANGKUNG  
TAHUN : 2004**

DESA	AYAM KAMPUNG	AYAM RAS PETELOR	AYAM RAS PEDAGING	ITIK BEBEK
(1)	(2)	(3)	(4)	(5)
01. Sendangkulon	3.074	0	0	736
02. Sendangdawung	2.801	0	0	415
03. Sukodadi	2.109	0	0	314
04. Kaliyoso	1.241	0	0	642
05. Gebanganom Wt	562	0	0	113
06. Kadilangu	904	0	8	108
07. Truko	1.427	0	0	289
08. Lebosari	3.111	0	0	515
09. Kangkung	2.050	0	0	125
10. Laban	1.803	0	0	135
11. Karangmalang Wt	2.670	0	0	199
12. Jungsemi	1.406	0	0	207
13. Tanjungmojo	2.930	0	5	499
14. Rejosari	873	0	0	248
15. Kalirejo	2.987	0	0	992
<b>JUMLAH 2004</b>	<b>29.948</b>	<b>0</b>	<b>13</b>	<b>5.537</b>
2003	30.435	0	48	5.616
2002	30.394	0	48	5.611

BPS Kabupaten Kendal

Sumber data : Kantor Kecamatan Kangkung  
Catatan :

Tabel : 9.8 (lanjutan)

**BANYAKNYA UNGGAS  
KECAMATAN KANGKUNG**

TAHUN : 2004

DESA	ITIK MANILA/ ENTOG	BURUNG PUYUH	ANGSA
(1)	(6)	(7)	(8)
01. Sendangkulon	52	0	12
02. Sendangdawung	49	0	8
03. Sukodadi	28	0	6
04. Kaliyoso	90	0	11
05. Gebanganom Wt	14	3	5
06. Kadilangu	12	380	7
07. Truko	38	0	16
08. Lebosari	39	0	9
09. Kangkung	27	0	8
10. Laban	18	0	11
11. Karangmalang Wt	44	0	13
12. Jungsemi	62	0	19
13. Tanjungmojo	193	0	15
14. Rejosari	36	0	17
15. Kalirejo	108	119	20
<b>JUMLAH 2004</b>	<b>810</b>	<b>499</b>	<b>177</b>
2003	708	480	85
2002	701	465	77

BPS Kabupaten Kendal

Sumber data : Kantor Kecamatan Kangkung

Catatan : Data tahun 2002 untuk angsa angka diperbaiki.

Tabel : 9.9

**BANYAKNYA TERNAK  
KECAMATAN KANGKUNG  
TAHUN : 2004**

DESA	SAPI BIASA	SAPI PERAH	KERBAU	KUDA
(1)	(2)	(3)	(4)	(5)
01. Sendangkulon	0	0	51	2
02. Sendangdawung	6	0	50	10
03. Sukodadi	8	0	0	3
04. Kaliyoso	0	0	0	5
05. Gebanganom Wt	0	0	0	0
06. Kadilangu	0	0	4	3
07. Truko	47	0	0	8
08. Lebosari	6	0	0	0
09. Kangkung	3	0	0	9
10. Laban	12	0	0	2
11. Karangmalang Wt	39	0	6	0
12. Jungsemi	0	0	15	8
13. Tanjungmojo	1	0	20	0
14. Rejosari	7	0	0	4
15. Kalirejo	11	0	12	17
<b>JUMLAH 2004</b>	<b>140</b>	<b>0</b>	<b>158</b>	<b>71</b>
2003	59	2	171	80
2002	57	2	171	79

BPS Kabupaten Kendal

Sumber data: Monografi DESA 2004

Catatan :

Tabel : 9.9 (lanjutan)

**BANYAKNYA TERNAK  
KECAMATAN KANGKUNG**

TAHUN : 2004

DESA	KAMBING	DOMBA	BABI
(1)	(6)	(7)	(8)
01. Sendangkulon	34	8	0
02. Sendangdawung	121	27	0
03. Sukodadi	142	23	0
04. Kaliyoso	49	16	0
05. Gebanganom Wt	25	7	0
06. Kadilangu	62	13	0
07. Truko	6	4	0
08. Lebosari	34	6	0
09. Kangkung	35	5	0
10. Laban	64	16	0
11. Karangmalang Wt	67	8	0
12. Jungsemi	78	6	0
13. Tanjungmojo	75	10	0
14. Rejosari	53	7	0
15. Kalirejo	99	11	0
JUMLAH 2004	944	167	0
2003	940	224	0
2002	915	221	0

BPS Kabupaten Kendal

Sumber data: Monografi DESA 2004

Catatan :

**BAB IV**  
**PERHUBUNGAN DAN KOMUNIKASI**

<https://kendalkab.go.id>

Tabel : 10.1

**BANYAKNYA SARANA ANGKUTAN DARAT  
KENDARAAN BERMOTOR  
KECAMATAN KANGKUNG  
TAHUN : 2004**

DESA	MOBR. PENUMPANG UMUM	BUS	TRUK	MOBIL PRIBADI/ DINAS	SEPEDA MOTOR
(1)	(2)	(3)	(4)	(5)	(6)
01. Sendangkulon	8	0	1	12	419
02. Sendangdarwung	11	0	0	11	283
03. Sukodadi	2	0	0	9	161
04. Kaliyoso	6	0	0	3	108
05. Gebanganom Wt	1	0	0	5	188
06. Kadilangu	5	0	0	6	99
07. Truko	4	0	1	13	209
08. Lebosari	2	0	1	3	143
09. Kangkung	2	0	0	12	78
10. Laban	3	0	0	3	59
11. Karangmalang Wt	5	0	0	4	402
12. Jungsemi	2	0	0	3	410
13. Tanjungmojo	3	0	2	7	89
14. Rejosari	4	0	1	11	67
15. Kalirejo	12	0	2	42	387
<b>JUMLAH 2004</b>	<b>70</b>	<b>0</b>	<b>8</b>	<b>144</b>	<b>3.102</b>
<b>2003</b>	<b>75</b>	<b>0</b>	<b>12</b>	<b>136</b>	<b>3.132</b>
<b>2002</b>	<b>75</b>	<b>0</b>	<b>12</b>	<b>134</b>	<b>3.124</b>

BPS Kabupaten Kendal

Sumber data : Statistik Kecamatan Kangkung  
Catatan :



Tabel : 10.2

**BANYAKNYA SARANA ANGKUTAN DARAT  
KENDARAAN TAK BERMOTOR  
KECAMATAN KANGKUNG  
TAHUN : 2004**

DESA	DOKAR	GEROBAK	GEROBAK	BECAK	SEPEDA
		DORONG	HEWAN		
(1)	(2)	(3)	(4)	(5)	(6)
01. Sendangkulon	2	43	0	9	607
02. Sendangdrwung	10	22	0	13	421
03. Sukodadi	3	12	1	2	234
04. Kaliyoso	5	17	0	5	174
05. Gebangenom Wt	2	66	0	4	216
06. Kaditangu	3	31	0	8	246
07. Truko	7	24	0	9	302
08. Lebosari	3	16	0	5	213
09. Kangkung	4	13	0	13	244
10. Laban	2	16	0	2	131
11. Karangmalang Wt	2	21	0	2	472
12. Jongsemi	10	12	0	13	391
13. Tanjungmojo	7	24	2	6	349
14. Rejosari	4	14	0	9	202
15. Kalirejo	14	38	0	16	561
<b>JUMLAH 2004</b>	<b>78</b>	<b>369</b>	<b>3</b>	<b>118</b>	<b>4.763</b>
<b>2003</b>	<b>77</b>	<b>350</b>	<b>6</b>	<b>119</b>	<b>4.782</b>
<b>2002</b>	<b>79</b>	<b>349</b>	<b>6</b>	<b>118</b>	<b>4.779</b>

BPS Kabupaten Kendal

Sumber data : Statistik Kecamatan Kangkung  
Catatan :

Tabel : 10.3

**JENIS PERMUKAAN, KONDISI, DAN KELAS JALAN  
KECAMATAN KANGKUNG**

TAHUN : 2004

KEADAAN	PANJANG JALAN		
	2002	2003	2004
	(Km)	(Km)	(Km)
(1)	(2)	(3)	(4)
<b>I. Jenis Permukaan</b>			
a. Aspal	38,26	44,36	44,36
b. Kerikil	44,60	37,90	37,90
c. Tanah	31,35	31,25	31,25
d. Lainnya	0,40	1,10	1,10
<b>Jumlah</b>	<b>114,61</b>	<b>114,61</b>	<b>114,61</b>
<b>II. Kondisi Jalan</b>			
a. Baik	81,96	88,35	88,35
b. Sedang	0,00	0,00	0,00
c. Rusak	32,65	26,26	28,26
d. Rusak Berat	0,00	0,00	0,00
<b>Jumlah</b>	<b>114,61</b>	<b>114,61</b>	<b>114,61</b>
<b>III. Kelas Jalan (*)</b>			
a. Kelas I	1,00	1,00	1,00
b. Kelas II	0,00	0,00	0,00
c. Kelas III	8,50	8,50	8,50
d. Kelas IIIA	0,00	0,00	0,00
e. Kelas IV	0,00	0,00	0,00
f. Kelas V	0,00	0,00	0,00
g. Lainnya	105,11	105,11	105,11
<b>Jumlah</b>	<b>114,61</b>	<b>114,61</b>	<b>114,61</b>

BPS Kabupaten Kendal

Sumber data : Kantor Kecamatan Kangkung

Catatan :

Tabel : 10.4

**BANYAKNYA JEMBATAN DESA  
KECAMATAN KANGKUNG**

TAHUN : 2004

DESA	JEMBATAN			
	BESI	BETON	KAYU	BAMBU
(1)	(2)	(3)	(4)	(5)
01. Sendangkulon	0	12	0	0
02. Sendangdawung	0	9	0	0
03. Sukodadi	0	6	0	0
04. Kaliyoso	0	5	0	0
05. Gebanganom Wt	0	6	0	0
06. Kadilangu	0	8	0	0
07. Truko	0	9	0	0
08. Labosari	0	5	0	0
09. Kangkung	0	7	0	0
10. Laban	0	6	0	0
11. Karangmelang Wt	0	9	0	0
12. Jungsewi	0	7	0	0
13. Tanjungmojo	0	11	0	0
14. Rejosari	0	9	0	0
15. Kalirejo	0	17	0	0
<b>JUMLAH 2004</b>	<b>0</b>	<b>126</b>	<b>0</b>	<b>0</b>
2003	0	126	0	0
2002	0	126	0	0

BPS Kabupaten Kendal

Sumber data : Kantor Kecamatan Kangkung

Catatan :

Tabel : 11.1

**BANYAKNYA TELEVISI, RADIO, LISTRIK PLN, DAN TELEPHON  
KECAMATAN KANGKUNG**

TAHUN : 2004

DESA	TV	RADIO	LISTRIK PLN	TELEPHON
(1)	(2)	(3)	(4)	(5)
01. Sendangkulon	1.022	186	1.013	1
02. Sendangdawung	1.003	138	730	1
03. Sukodadi	409	95	325	0
04. Kaliyoso	277	61	332	2
05. Gebanganom Wt	202	44	218	0
06. Kadilangu	493	64	314	1
07. Truko	516	145	567	16
08. Lebosari	346	69	315	0
09. Kangkung	426	84	458	14
10. Laban	281	42	247	3
11. Karangmalang Wt	438	105	507	0
12. Jungsemi	683	115	626	0
13. Tanjungmojo	730	116	672	6
14. Rejosari	416	141	353	10
15. Kalirejo	963	168	855	5
<b>JUMLAH 2004</b>	<b>8.205</b>	<b>1.573</b>	<b>7.532</b>	<b>59</b>
<b>2003</b>	<b>7.940</b>	<b>1.527</b>	<b>7.410</b>	<b>49</b>
<b>2002</b>	<b>7.468</b>	<b>1.446</b>	<b>7.301</b>	<b>49</b>

BPS Kabupaten Kendal

Sumber data : Statistik Kecamatan Kangkung  
Catatan :

**BAB V**  
**LAIN-LAIN**

<https://kendalkab.go.id>

Tabel : 12.1

**BANYAKNYA LAPANGAN OLAHRAGA  
KECAMATAN KANGKUNG**

TAHUN : 2004

DESA	SEPAK BOLA	VOLLEY	BULU TANGKIS	TENIS
(1)	(2)	(3)	(4)	(5)
01. Sendangkulon	0	1	2	0
02. Sendangdawung	1	1	2	0
03. Sukodadi	1	1	1	0
04. Kaliyoso	1	1	1	1
05. Gebanganom Wt	1	1	1	0
06. Kidilango	1	1	2	0
07. Truko	1	1	2	0
08. Lebosari	1	1	1	0
09. Kangkung	1	1	1	0
10. Laban	0	1	1	0
11. Karangmalang Wt	1	1	1	0
12. Jungssemi	1	1	1	0
13. Tansungmojo	1	1	1	0
14. Rejosari	1	1	1	0
15. Kalirejo	1	1	1	0
<b>JUMLAH 2004</b>	<b>13</b>	<b>15</b>	<b>19</b>	<b>1</b>
2003	13	15	19	0
2002	13	15	19	0

Sumber data : Kantor Kecamatan Kangkung  
Catatan :

BPS Kabupaten Kendal

Tabel : 13.1

**BANYAKNYA SURAT PEMBERITAHUAN PAJAK TERDAFTAR  
KECAMATAN KANGKUNG**

TAHUN : 2004

DESA	BANYAKNYA SURAT PEMBERITAHUAN PAJAK TERDAFTAR
(1)	(2)
01. Sendangkulon	2.948
02. Sendangdawung	2.320
03. Sukodadi	1.417
04. Kaliyoso	1.376
05. Gebanganom Wt	732
06. Kadilangu	1.148
07. Truko	1.409
08. Lebosari	1.597
09. Kangkung	1.244
10. Laban	937
11. Karangmalang Wt	1.828
12. Jungsemi	3.125
13. Tanjungmojo	2.730
14. Rejosari	890
15. Kalirejo	3.161
<b>JUMLAH 2004</b>	<b>26.862</b>
2003	26.788
2002	26.701

BPS Kabupaten Kendal

Sumber data : Kantor Kecamatan Kangkung  
Catatan :

Tabel : 13.2

**PEMASUKAN PAJAK BUMI DAN BANGUNAN  
KECAMATAN KANGKUNG**

TAHUN : 2004

DESA	PEMASUKAN PBB
(1)	(000) (2)
01. Sendangkulon	37.424,70
02. Sendangdawung	21.527,19
03. Sukodadi	10.828,91
04. Kaliyoso	10.942,68
05. Gebanganom Wt	11.979,07
06. Kadilangu	12.555,51
07. Truko	24.367,83
08. Lebosari	13.041,27
09. Kangkung	15.292,64
10. Laban	8.744,14
11. Karangmalang Wt	19.813,05
12. Jungsemi	36.479,29
13. Tanjungmojo	31.455,66
14. Rejosari	10.983,43
15. Kalirejo	29.652,80
<b>JUMLAH 2004</b>	<b>295.088,17</b>
2003	222.305,12
2002	220.429,78

BPS Kabupaten Kendal

Sumber data : Kantor Kecamatan Kangkung

Catatan :



Tabel : 14.1

**BANYAKNYA PASAR  
KECAMATAN KANGKUNG**

TAHUN : 2004

DESA	BANYAKNYA PASAR
(1)	(2)
01. Sendangkulon	0
02. Sendangdawung	0
03. Sukodadi	0
04. Kaliyoso	0
05. Gebanganom Wt	0
06. Kadilangu	0
07. Truko	1
08. Lebosari	0
09. Kangkung	1
10. Laban	0
11. Karangmalang Wt	0
12. Jungsemi	0
13. Tanjungmojo	0
14. Rejosari	0
15. Kalirejo	1
<b>JUMLAH 2004</b>	<b>3</b>
2003	3
2002	3

BPS Kabupaten Kendal

Sumber data : Kantor Kecamatan Kangkung

Catatan :