

KECAMATAN PESANGGRAHAN DALAM ANGKA *PESANGGRAHAN IN SUBDISTRICT IN FIGURES 2022*



BADAN PUSAT STATISTIK
KOTA JAKARTA SELATAN
BPS-Statistic of Jakarta Selatan Municipality

ST 2023
SENSUS PERTANIAN

KECAMATAN PESANGGRAHAN DALAM ANGKA *PESANGGRAHAN IN SUBDISTRICT IN FIGURES 2022*



BADAN PUSAT STATISTIK
KOTA JAKARTA SELATAN
BPS - Statistic of Jakarta Selatan Municipality

ST 2023
SENSUS PERTANIAN

Kecamatan Pesanggrahan Dalam Angka

Pesanggrahan Subdistrict in Figures **2022**

ISSN : 0852-2019

No. Publikasi/Publication Number: 31710.2207

Katalog/Catalog : 1102001.3171.040

Ukuran Buku/Book Size: 14,8 cm x 21 cm

Jumlah Halaman/Number of Pages: xviii + 70 halaman /pages

Naskah/Manuscript:

BPS Kota Administrasi Jakarta Selatan/*BPS-Statistics of Jakarta Selatan Municipality*

Gambar Kover oleh/Cover Designed by:

BPS Kota Administrasi Jakarta Selatan/*BPS-Statistics of Jakarta Selatan Municipality*

Ilustrasi Kover/Cover Illustration:

Kantor Kecamatan Pesanggrahan/*Pesanggrahan Subdistrict Office*

Diterbitkan oleh/Published by:

© BPS Kota Administrasi Jakarta Selatan/*BPS-Statistics of Jakarta Selatan Municipality*

Dicetak oleh/Printed by:

BPS kota Jakarta Selatan

Dilarang mengumumkan, mendistribusikan, mengomunikasikan, dan/ atau menggandakan sebagian atau seluruh isi buku ini untuk tujuan komersial tanpa izintertulis dari Badan Pusat Statistik

Prohibited to announce, distribute, communicate, and/or copy part or all of this book for commercial purpose without permission from BPS-Statistics Indonesia

TIM PENYUSUN/TEAM MEMBERS

Pengarah/Director

Munawaroh, SE.,MAB

Penanggung Jawab/Persons in Charge

Munawaroh, SE.,MAB

Penyunting/Editors

Istiqamah Rani, SST, SE, M.Si

**Pengolah Data dan Penulis Naskah/Data
Processor and Writers**

Bahrudin, SE

Penata Letak/Layout Designers

Selamet Haryoko, SE

Irwanto, A.MD

KONTRIBUTOR DATA /DATA CONTRIBUTORS

1. Kementerian Agama/*Ministry of Religious Affairs*
2. Kementerian Pendidikan dan Kebudayaan/*Ministry of Education and Culture*
3. Badan Meteorologi Klimatologi dan Geofisika/*Meteorological, Climatology, and Geophysical Agency*
4. Badan Pusat Statistik/*BPS-Statistics Indonesia*
5. Kecamatan Pasar Minggu

<https://jakselkota.bps.go.id>

Peta Wilayah KECAMATAN PESANGGRAHAN
Map Of PESANGGRAHAN SUBDISTRICT



KEPALA BPS KOTA JAKARTA SELATAN





Kata Pengantar

Kecamatan Pesanggrahan Dalam Angka 2022 merupakan publikasi tahunan yang diterbitkan BPS Kota Administrasi Jakarta Selatan. Publikasi ini berisi berbagai informasi tentang Geografi, Sosial dan Kesejahteraan Rakyat, Penduduk, dan Perekonomian.

Publikasi ini dapat terwujud berkat kerja sama dan bantuan dari berbagai pihak terutama Camat Pesanggrahan beserta staf dan Kepala Seksi Intansi Sektoral lainnya. Kepada semua pihak yang telah memberikan bantuan disampaikan penghargaan dan terima kasih yang sebesar –besarnya.

Walaupun publikasi ini telah disiapkan sebaik-baiknya, namun disadari masih ada kekurangan dan kesalahan yang terjadi. Untuk perbaikan publikasi ini, tanggapan dan saran yang bersifat konstruktif dari para pemakai sangat diharapkan.

Jakarta, 26 September 2022
Statistician Chief of
Jakarta Selatan Municipality

Munawaroh,SE.,MAB



Preface

Pesanggrahan Subdistrict in Figures 2022 is an annual publication written by Statistics-BPS Jakarta Selatan Municipality. The publication contains information about Geography, Social and Welfare, Population, and Economy.

This publication has been made possible with the assistance and contribution from personnel of Pesanggrahan Subdistrict and several governmental institutions. To all parties who have been involved in the preparation of this publication, I would like to express my sincerest appreciation and gratitude.

Eventhough this publication prepared well, there are still many improvements to make in years ahead. Therefore, comments and constructive suggestions for the improvement of this publication are always welcome.

Jakarta, 26 September 2022
Statistician Chief of
Jakarta Selatan Municipality

Munawaroh, SE.,MAB

<https://jakselkota.bps.go.id>

Daftar Isi

Table of Contents

Halaman/ Page

Peta Wilayah KECAMATAN PESANGGRAHAN	ix
<i>Map Of PESANGGRAHAN SUBDISTRICT.....</i>	ix
Kepala BPS Kota Jakarta Selatan.....	x
Kata Pengantar.....	xi
<i>Preface.....</i>	xi
Daftar Isi	xiv
<i>Table of Contents.....</i>	xiv
1. Geografi/ <i>Geography</i>.....	3
1.1. Letak Geografis Wilayah Kecamatan Pesanggrahan, 2021	5
<i>Geographical of Pesanggrahan Subdistrict, 2021.....</i>	5
1.2. Luas Wilayah Menurut Kelurahan, 2021	6
<i>Land Area by Village, 2021.....</i>	6
1.3. Jarak Kantor Kelurahan ke Kecamatan dan Ketinggian dari Permukaan Laut, 2021.....	7
<i>Distance Between Village Office to District Office and High Level from Sea Level, 2021</i>	7
2. Sosial dan Kesejahteraan Rakyat/ <i>Social and Welfare</i>.....	9

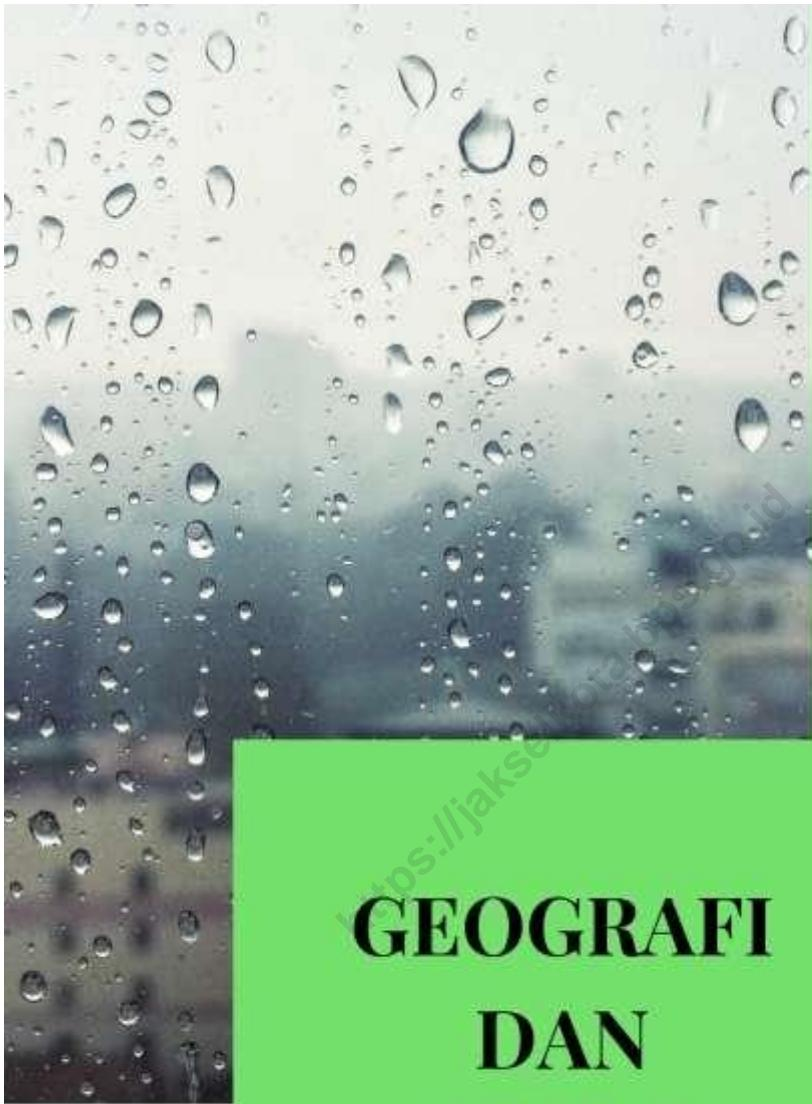
2.1.	Jumlah Kelurahan yang Memiliki Fasilitas Sekolah Menurut Kelurahan dan Tingkat Pendidikan, 2014-2021	14
	<i>Number of Kelurahan Having Educational Facilities by Kelurahan and Educational Level, 2014-2021</i>	<i>14</i>
2.2	Jumlah Taman Kanak-kanak Swasta, Murid dan Guru menurut Kelurahan, 2021.....	17
	<i>Number of Private Kindergarten, Pupils and Teacher by Village, 2021.....</i>	<i>17</i>
2.3	Jumlah Taman Kanak-kanak Negeri, Murid dan Guru menurut Kelurahan, 2021.....	18
	<i>Number of Public Kindergarten, Pupils and Teacher by Village, 2021.....</i>	<i>18</i>
2.4	Jumlah Sekolah Dasar Negeri, Murid dan Guru menurut Kelurahan, 2021.....	19
	<i>Number of Public Elementary School, Pupils and Teacher by Village, 2021</i>	<i>19</i>
2.5	Jumlah Sekolah Dasar Swasta, Murid dan Guru Menurut Kelurahan, 2021	20
	<i>Number of Private Elementary School, Pupils and Teacher by Village, 2021</i>	<i>20</i>
2.6	Jumlah Sekolah Lanjutan Pertama Negeri, Murid dan Guru Menurut Kelurahan Tahun, 2021.....	21
	<i>Number of Public Junior High School, Pupils and Teacher by Village, 2021.....</i>	<i>21</i>
2.7	Jumlah Sekolah Lanjutan Pertama Swasta, Murid dan Guru Menurut Kelurahan Tahun, 2021.....	22

	<i>Number of Private Junior High School, Pupils and Teacher by Village, 2021</i>	22
2.8	Jumlah Sekolah Lanjutan Menengah Atas Negeri, Murid dan Guru Menurut Kelurahan Tahun, 2020	23
	<i>Number of Public Senior High School, Pupils and Teacher by Village, 2020</i>	23
2.9	Jumlah Sekolah Lanjutan Menengah Atas Swasta, Murid dan Guru Menurut Kelurahan Tahun, 2021	24
	<i>Number of Private Senior High School, Pupils and Teacher by Village, 2021</i>	24
2.10	Jumlah Kelurahan yang Memiliki Sarana Kesehatan Menurut Kelurahan, 2014-2021	25
	<i>Number of Kelurahan Having Health Facilities by Kelurahan, 2014-2021</i>	25
2.11	Jumlah Tenaga Kesehatan menurut Menurut Kelurahan, 2021	28
	<i>Number of Medical Personnel by Kelurahan, 2021</i>	28
2.12	Jumlah Rumah Sakit Umum, Rumah Sakit Khusus, dan Puskesmas Menurut Kelurahan, 2020 dan 2021	29
	<i>Number of General Hospital, Special Hospital, and Public Health Center by Kelurahan, 2020 and 2021</i> ...	29
2.13	Jumlah Tempat Peribadatan Menurut Kelurahan, 2021	31
	<i>Number of Places of Worship by Kelurahan and Religion, 2021</i>	31
2.14	Jumlah Pegawai menurut Kelurahan dan Golongan, 2021	32
	<i>Number of Civil Servant by Village and Level, 2021</i>	32

2.15	Jumlah Pegawai menurut Kelurahan dan Pendidikan, 2021	33
	<i>Number of Civil Servant by Village and Education, 2021</i>	33
3.	Penduduk/ <i>Population</i>	34
3.1.	Jumlah Kepala Keluarga (KK), RT dan RW menurut Kelurahan, 2020.....	40
	<i>Number of Head of Family, RT and RW by Village, 2021</i>	40
3.2.	Luas Wilayah, Rumah Tangga, Penduduk dan Kepadatannya Menurut Kelurahan, 2020.....	41
	<i>Area, Household, Population and Density by Village, 2021</i>	41
3.3.	Penduduk menurut Kelurahan dan Jenis Kelamin, 2021	42
	<i>Population Growth by Village and Sex, 2021</i>	42
3.4.	Penduduk Warga Negara Asing Menurut Kelurahan dan Jenis Kelamin, 2021	43
	<i>Population of Foreign Citizen by Village and Sex, 2021</i>	43
3.5.	Distribusi Persentase Penduduk menurut Kelurahan, 2017-2021	44
	<i>Percentage Distribution of Population by Village, 2017-2021</i>	44
3.6.	Perkembangan Penduduk menurut Jenis Kelamin, 2013-2021	45
	<i>Population Growth by Sex, 2013-2021</i>	45

3.7	Jumlah Kelahiran dan Kematian Menurut Kelurahan dan Jenis Kelamin, 2020.....	46
	<i>Number of Birth and Death by Village and Sex, 2020</i> .	46
3.8	Jumlah Penduduk Pindah dan Datang Menurut Kelurahan dan Jenis Kelamin, 2021	47
	<i>Number of Moving and Incoming by Village and Sex, 2021</i>	47
3.9	Jumlah Penduduk Pindah dan Datang Menurut Kelurahan dan Jenis Kelamin, 2020	49
	<i>Number of Moving and Incoming by Village and Sex, 2020</i>	49
3.10	Proyeksi Penduduk Menurut Kelurahan, 2013-2021 .	50
	<i>Population Projection by Village, 2013-2021</i>	50
3.11	Jumlah Nikah, Talak, Cerai dan Rujuk menurut Kelurahan, 2021.....	52
	<i>Number of Marriage, Repudiation, Divorce and Revocation by Village, 2021</i>	52
4.	Perekonomian/ Economy.....	54
4.1	Keberadaan Salon Kecantikan, Agen tiket/travel/biro perjalanan, Bengkel Mobil/Motor, Agen Bank, Pegadaian Menurut Kelurahan, 2021	59
	<i>Number Beauty Salon, Travel Agent, Bench Car-Moto, Bank Agent, Pawnshop by Village, 2021</i>	59
4.2	Jumlah Pasar Menurut Kelurahan dan Jenisnya Menurut Kelurahan Tahun 2021.....	60
	<i>Number of Market and Type by Village, 2021</i>	60
4.3	Jumlah Bank Menurut Status dan Kelurahan Tahun	

	2021	61
	<i>Number of Bank by Status and Village, 2021</i>	61
4.4	Jumlah Hotel/Penginapan dan Restoran Menurut Kelurahan, 2021.....	62
	<i>Number of Hotel, Inn and Restaurant by Village, 2021</i>	62
4.5	Jumlah Kantor Pos, Telepon Umum, Wartel dan Warnet Menurut Kelurahan, 2021	63
	<i>Number of Post Office, Public Telephone, Wartel, Warnet by Village, 2021.....</i>	63
4.6	Keberadaan Sarana Olahraga Menurut Kelurahan Tahun, 2021	64
	<i>The Existence of Sports Facilities by Village, 2021</i>	64
4.7	Target dan Realisasi Penerimaan Pajak Bumi dan Bangunan (PBB) menurut Kelurahan, 2021.....	65
	<i>Target and Receipts and Actual Receipts of Land and Building Tax by Village, 2021</i>	65



**GEOGRAFI
DAN
IKLIM**

GEOGRAPHY AND CLIMATE 01

<https://jakselkota.bps.go.id>

PENJELASAN TEKNIS

TECHNICAL NOTES

1. LUAS WILAYAH

Kecamatan Pesanggrahan merupakan salah satu kecamatan di wilayah Kota Administrasi Jakarta Selatan, sesuai dengan Surat Keputusan Gubernur Kepala Daerah Khusus Ibukota Jakarta Nomor : 1251 Tahun 1986, Nomor : 435 Tahun 1966 dan Nomor: 1986 Tahun 2000, maka luas wilayah Kecamatan Pesanggrahan adalah 13,45 Km² yang terdiri atas 51 Rw dan 527 Rt dengan luas masing-masing kelurahan sebagai berikut:

- A. Kel. Bintaro: 4,55 Km²
- B. Kel. Pesanggrahan: 2,11 Km²
- C. Kel. Ulujami: 1,70 Km²
- D. Kel. Petukangan Selatan: 2,10 Km²
- E. Kel. Petukangan Utara:

1. AREA

Pesanggrahan District is One Of Districts In Jakarta Selatan Municipality. Based On Governor's Dkdi Jakarta Decree No. : 1251/1986, No. : 4351/1996 And No. : 1986/2000, The Width Pesanggrahan District is 18.20 Km² Which Consist Of 51 Rw And 527 Rt With Each Width Of Sub District As Follows:

- A. Kel. Bintaro : 4,55 Km²*
- B. Kel. Pesanggrahan: 2,11 Km²*
- C. Kel. Ulujami: 1,70 Km²*
- D. Kel. Petukangan Selatan: 2,10 Km²*
- E. Kel. Petukangan Utara: 2,99 Km²*

2,99 Km²

2. GEOGRAFI

Batas-Batas Wilayah
Kecamatan

Pesanggrahan Adalah:

- Sebelah Utara: Kecamatan Kembangan, Kota Administrasi Jakarta Barat
- Sebelah Selatan: Kecamatan Ciputat Propinsi Banten.
- Sebelah Barat: Kecamatan Cileduk dan Kecamatan Pondok Aren Propinsi Banten
- Sebelah Timur: Kecamatan Kebayoran Lama Kota Administrasi Jakarta Selatan.

2. GEOGRAPHY

The Jagakarsa District Limits

Are:

- North: Kecamatan Kembangan, Kota Administrasi Jakarta Barat
- South: Kecamatan Ciputat Propinsi Banten
- West: Kecamatan Cileduk and Kecamatan Pondok Aren Propinsi Banten
- East: Kecamatan Kebayoran Lama Kota Administrasi Jakarta Selatan.

1.1. Letak Geografis Wilayah Kecamatan Pesanggrahan, 2021
Geographical of Pesanggrahan Subdistrict, 2021

Letak dan Luas/ Location and Area	Uraian/ Description
(1)	(2)
1. Letak/ <i>Location</i>	06 15'21" Lintang Selatan
2. Luas Wilayah/ <i>Land Area</i>	13,45 Km
3. Letak diatas Permukaan Laut/ <i>Height above the Sea Level (Attitude)</i>	Ketinggian 26,2 m
4. Jumlah Kelurahan/ <i>Number of District</i>	5 Kelurahan
5. Batas Wilayah/ <i>Border</i>	
6. 5.1 Utara/ <i>North</i>	Kecamatan Kembangan Kota Administrasi Jakarta Barat
7. 5.2 Timur/ <i>East</i>	Kecamatan Kebayoran Lama Kota Administrasi Jakarta Selatan
8. 5.3 Barat/ <i>West</i>	Kecamatan Cileduk dan Pondok Aren Propinsi Banten
9. 5.4 Selatan/ <i>South</i>	Kecamatan Ciputat Propinsi Banten

1.2. Luas Wilayah Menurut Kelurahan, 2021

Land Area by Village, 2021

Kelurahan/ Village	Luas Wilayah/ Land Area (Km²)	Persentase/ Percentage
(1)	(2)	(3)
1. Bintaro	4,55	33,83
2. Pesanggrahan	2,11	15,69
3. Ulujami	1,70	12,64
4. Petukangan Selatan	2,10	15,61
5. Petukangan Utara	2,99	22,23

Sumber/Source: BPS Kota Administrasi Jakarta Selatan

1.3. Jarak Kantor Kelurahan ke Kecamatan dan Ketinggian dari Permukaan Laut, 2021

Distance Between Village Office to District Office and High Level from Sea Level, 2021

	Kelurahan/ Village	Jarak/ Distance	Ketinggian dari Permukaan Laut/ High Level from Sea Level (m)
	(1)	(2)	(3)
1.	Bintaro	5,1	46
2.	Pesangrahan	0,3	24
3.	Ulujami	2,3	24
4.	Petukangan Selatan	2,9	21
5.	Petukangan Utara	3,8	19

Sumber/Source: BPS Kota Administrasi Jakarta Selatan

02

SOSIAL DAN KESEJAHTERAAN
RAKYAT / SOCIAL AND WELFARE



PENJELASAN TEKNIS

TECHNICAL NOTES

1. Tidak/belum pernah sekolah adalah mereka yang tidak pernah atau belum pernah terdaftar dan tidak pernah atau belum pernah aktif mengikuti pendidikan di suatu jenjang pendidikan formal.
2. Masih bersekolah adalah mereka yang terdaftar dan aktif mengikuti pendidikan di suatu jenjang pendidikan formal (Paket A, B, atau C) baik pendidikan dasar, menengah maupun pendidikan tinggi, bagi mahasiswa yang sedang cuti di anggap masih sekolah.
3. Tidak bersekolah lagi adalah mereka yang pernah terdaftar dan aktif mengikuti pendidikan di suatu jenjang pendidikan formal, tetapi pada saat pencacahan tidak lagi terdaftar dan tidak aktif mengikuti pendidikan.

4. Tamat sekolah adalah menyelesaikan pelajaran yang ditandai dengan lulus ujian akhir pada kelas atau tingkat terakhir suatu jenjang pendidikan disekolah negeri maupun swasta dengan mendapatkan tanda tamat belajar/ Ijazah. Seseorang yang belum mengikuti pelajaran pada kelas tertinggi tetapi telah mengikuti ujian akhir dan lulus dianggap tamat sekolah.
4. *Completed particular level of education is someone who has completed particular level of education in private or public school by owning certificate.*
5. Dapat membaca dan menulis artinya dapat membaca dan menulis kata-kata/kalimat sederhana dengan suatu aksara tertentu.
5. *Literacy is the ability to read and write at least a simple sentence.*
6. Sekolah adalah lembaga pendidikan formal yang dimulai dari pendidikan dasar, menengah, dan tinggi. Pendidikan yang dicatat adalah pendidikan formal berdasar kurikulum Departemen Pendidikan Nasional, termasuk pendidikan yang di selenggarakan oleh pondok pesantren dengan memakai kurikulum Departemen Pendidikan Nasional, seperti
6. *School is an education institution starting from primary, secondary and tertiary education. The education data recorded in the survey covering data on formal education based on the curriculum set up by Ministry of National Education including education carried out by Muslim*

Madrasah Ibtidaiyah (MI), Madrasah Tsanawiyah (MTs), dan Madrasah Aliyah (MA). Pondok pesantren/Madrasah diniyah adalah sekolah yang tidak memakai kurikulum dari Departemen Pendidikan nasional.

Boarding School (pondok pesantren), implementing the ministry of national education curriculum, such as Madrasah Ibtidaiyah (Islamic Primary School), Madrasah Tsanawiyah (Islamic Junior High School), and Madrasah Aliyah (Islamic Senior High School). Pondok pesantren/madrasah diniyah (Islamic boarding school/ Islamic school) is school which does not implement curriculum from the Ministry of National Education.

7. Madrasah Ibtidaiyah adalah lembaga pendidikan berciri khas Islam pada jenjang Sekolah Dasar. Madrasah Tsanawiyah adalah lembaga pendidikan berciri khas Islam pada jenjang Sekolah Menengah Pertama. Madrasah Aliyah adalah lembaga pendidikan berciri khas Islam pada jenjang Sekolah Menengah Atas (SMA).
7. *Madrasah Ibtidaiyah is Islamic school at primary education. Madrasah Tsanawiyah is Islamic School at lower secondary education and Madrasah Aliyah is Islamic School at higher secondary education (SMA).*
8. Peristiwa tindak pidana yang di laporkan
8. *Reported Crime Incidence*
- Peristiwa yang di laporkan ialah
- Reported Crime Incidence includes all criminal cases*

setiap peristiwa yang diterima kepolisian dari laporan masyarakat, atau peristiwa dimana pelakunya tertangkap tangan oleh polisi

reported and received by police office. And all crimes caught by police.

9. **Rumah sakit** adalah tempat pemeriksaan dan perawatan kesehatan, biasanya berada di bawah pengawasan dokter/tenaga medis, termasuk rumah sakit khusus seperti rumah sakit perawatan paru paru , dan RS jantung
9. **Hospital** is a place for health check usually controlled/supervised by doctors/medical personel. Including in the category are special hospitals such Lung Hospital and Coronary Hospital.
10. **Rumah Sakit Bersalin/ Rumah Bersalin** adalah rumah sakit yang dilengkapi dengan fasilitas untuk melahirkan, pemeriksaan kehamilan, pemeriksaan ibu dan anak serta berada di bawah pengawasan dokter dan atau bidan senior.
10. **Maternal Hospital/Maternal Health Care Centre** is a hospitals completed with health facilities for birth delivery, pregnancy check and consultation, and post-natal check, under the supervision of doctor and or senior midwives
11. **Poliklinik** adalah tempat pemeriksaan kesehatan, biasanya tanpa fasilitas perawatan menginap, berada dalam pengawasan dokter/tenaga medis,
11. **Polyclinic** is a place for health check and consultation usually under in the control of doctor/medical personnel without in-patient facilities,

tidak termasuk klinik yang terdapat di puskesmas/rumah sakit. Poliklinik yang karena suatu hal dan lain hal menyediakan tempat perawatan menginap, tetap di golongkan kedalam poliklinik (bukan rumah sakit)

excluding clinic located in the public health centre (Puskesmas)/hospital. In the case of polyclinic that provides in-patient facilities due to a special reason. It remains to be classified as a polyclinic (not hospital)

12. **Puskesmas (Pusat Kesehatan Masyarakat)** adalah unit pelayanan kesehatan milik pemerintah yang bertanggung jawab terhadap pelayanan kesehatan masyarakat untuk wilayah kecamatan, sebagian kecamatan atau kelurahan (misal di DKI Jakarta).
12. **Public Health Centre (PHC)** is a health centre provided by the government that is responsible for the delivery of health services to the community at the sub-district level, part of sub-district or villages (e.g. in DKI Jakarta).
13. **Puskesmas Pembantu (Pustu)** yaitu Unit pelayanan kesehatan masyarakat yang membantu kegiatan Puskesmas di sebagian dari wilayah kerja. Pada beberapa daerah balai pengobatan telah berubah fungsi menjadi Pustu walaupun papan nama masih tertulis balai pengobatan.
13. **Subsidiary Public Health Centre** is a health facility that assists the public health centre in its part of working area. In several regions, health Centre, although their sign written in the board remains unchanged.

2.1. Jumlah Kelurahan yang Memiliki Fasilitas Sekolah Menurut Kelurahan dan Tingkat Pendidikan, 2019-2021

Number of Kelurahan Having Educational Facilities by Kelurahan and Educational Level, 2019-2021

Kelurahan/ <i>Village</i>	SD			SMP		
	<i>Primary School</i>			<i>Junior High School</i>		
	2019	2020	2021	2019	2020	2021
(1)	(2)	(3)	(4)	(5)	(6)	(7)
1. Bintaro	19	13	-	4	3	-
2. Pesanggrahan	16	16	-	6	5	-
3. Ulujami	12	12	-	8	2	-
4. Petukangan Selatan	15	8	-	6	4	-
5. Petukangan Utara	15	15	-	12	9	-
JUMLAH/TOTAL	77	64	-	36	23	

Lanjutan Tabel/*Continued Table 2.1*

Kelurahan/ <i>village</i>	SMA <i>Senior High School</i>			SMK <i>Vocational School</i>		
	2019	2020	2021	2019	2020	2021
	(1)	(8)	(9)	(10)	(11)	(12)
1. Bintaro	2	2	-	-	1	-
2. Pesanggrahan	5	7	-	1	1	-
3. Ulujami	1	6	-	1	1	-
4. Petukangan Selatan	4	1	-	4	3	-
5. Petukangan Utara	9	4	-	6	6	-
JUMLAH/TOTAL	21	20	-	8	12	

Lanjutan Tabel/*Continued Table 2.1*

Kelurahan/ <i>Village</i>	Perguruan Tinggi <i>University</i>		
	2019	2020	2021
	(1)	(14)	(15)
1. Bintaro	1	2	-
2. Pesanggrahan	-	-	-
3. Ulujami	5	4	-
4. Petukangan Selatan	1	1	-
5. Petukangan Utara	1	1	-
JUMLAH/TOTAL	3	3	-

Sumber/*Source*: BPS Kota Administrasi Jakarta Selatan, Pendataan Potensi Desa (PODES)

2.2 Jumlah Taman Kanak-kanak Swasta, Murid dan Guru menurut Kelurahan, 2021

Number of Private Kindergarten, Pupils and Teacher by Village, 2021

	Kelurahan/ Village	Sekolah/ School	Murid/ Pupils	Guru/ Teacher	Rasio Murid-Guru/ Pupils-Teacher Ratio
	(1)	(2)	(3)	(4)	(5)
1	Bintaro	12	437	47	9
2	Pesanggrahan	12	319	34	9
3	Ulujami	7	326	42	8
4	Petukangan Selatan	8	485	67	7
5	Petukangan Utara	19	510	66	8
	Jumlah/ Total	58	2.077	256	8

2.3 Jumlah Taman Kanak-kanak Negeri, Murid dan Guru menurut Kelurahan, 2020

Number of Public Kindergarten, Pupils and Teacher by Village, 2020

	Kelurahan/ Village	Sekolah/ School	Murid/ Pupils	Guru/ Teacher	Rasio Murid-Guru/ Pupils-Teacher Ratio
	(1)	(2)	(3)	(4)	(5)
1	Bintaro	1	100	6	17
2	Pesanggrahan	-	-	-	-
3	Ulujami	-	-	-	-
4	Petukangan Selatan	-	-	-	-
5	Petukangan Utara	1	150	10	15
	Jumlah/Total	2	250	16	16

2.4 Jumlah Sekolah Dasar Negeri, Murid dan Guru menurut Kelurahan, 2020

Number of Public Elementary School, Pupils and Teacher by Village, 2020

	Kelurahan/ Village	Sekolah/ School	Murid/ Pupils	Guru/ Teacher	Rasio Murid-Guru/ Pupils-Teacher Ratio
	(1)	(2)	(3)	(4)	(5)
1	Bintaro	10	4.364	194	22
2	Pesanggrahan	10	3.183	136	23
3	Ulujami	6	2.414	100	24
4	Petukangan Selatan	4	2.001	86	23
5	Petukangan Utara	8	3.886	169	23
	Jumlah/Total	38	15.848	685	23

2.5 Jumlah Sekolah Dasar Swasta, Murid dan Guru Menurut Kelurahan, 2021

Number of Private Elementary School, Pupils and Teacher by Village, 2021

	Kelurahan/ Village	Sekolah/ School	Murid/ Pupils	Guru/ Teacher	Rasio Murid-Guru/ Pupils-Teacher Ratio
	(1)	(2)	(3)	(4)	(5)
1	Bintaro	3	535	45	12
2	Pesanggrahan	3	1.397	56	25
3	Ulujami	2	682	60	11
4	Petukangan Selatan	4	1.581	100	16
5	Petukangan Utara	3	982	70	14
	Jumlah/Total	15	5.187	331	16

2.6 Jumlah Sekolah Lanjutan Pertama Negeri, Murid dan Guru Menurut Kelurahan Tahun, 2020

Number of Public Junior High School, Pupils and Teacher by Village, 2020

	Kelurahan/ Village	Sekolah/ School	Murid/ Pupils	Guru/ Teacher	Rasio Murid-Guru/ Pupils-Teacher Ratio
	(1)	(2)	(3)	(4)	(5)
1	Bintaro	1	823	41	20
2	Pesanggrahan	2	1.614	84	19
3	Ulujami	1	752	32	24
4	Petukangan Selatan	1	647	34	19
5	Petukangan Utara	1	573	32	18
	Jumlah/Total	6	4.409	223	20

2.7 Jumlah Sekolah Lanjutan Pertama Swasta, Murid dan Guru Menurut Kelurahan Tahun, 2020

Number of Private Junior High School, Pupils and Teacher by Village, 2020

	Kelurahan/ Village	Sekolah/ School	Murid/ Pupils	Guru/ Teacher	Rasio Murid-Guru/ Pupils-Teacher Ratio
	(1)	(2)	(3)	(4)	(5)
1	Bintaro	1	484	24	20
2	Pesanggrahan	2	559	32	17
3	Ulujami	2	279	28	10
4	Petungkang Selatan	2	833	50	17
5	Petungkang Utara	5	1.312	84	16
	Jumlah/Total	12	3.467	38	16

2.8 Jumlah Sekolah Lanjutan Menengah Atas Negeri, Murid dan Guru Menurut Kelurahan Tahun, 2020

Number of Public Senior High School, Pupils and Teacher by Village, 2020

	Kelurahan/ Village	Sekolah/ School	Murid/ Pupils	Guru/ Teacher	Rasio Murid-Guru/ Pupils-Teacher Ratio
	(1)	(2)	(3)	(4)	(5)
1	Bintaro	2	1.324	83	16
2	Pesanggrahan	-	-	-	-
3	Ulujami	1	529	36	15
4	Petukangan Selatan	1	961	63	15
5	Petukangan Utara	2	644	42	15
	Jumlah/Total	5	3.458	224	15

2.9 Jumlah Sekolah Lanjutan Menengah Atas Swasta, Murid dan Guru Menurut Kelurahan Tahun, 2020

Number of Private Senior High School, Pupils and Teacher by Village, 2020

	Kelurahan/ Village	Sekolah/ School	Murid/ Pupils	Guru/ Teacher	Rasio Murid-Guru/ Pupils-Teacher Ratio
	(1)	(2)	(3)	(4)	(5)
1	Bintaro	-	-	-	-
2	Pesanggrahan	1	615	33	19
3	Ulujami	1	363	37	10
4	Petukangan Selatan	-	-	-	-
5	Petukangan Utara	2	-	-	-
	Jumlah/Total	3	978	70	-

2.10 Jumlah Kelurahan yang Memiliki Sarana Kesehatan Menurut Kelurahan, 2019-2021

Number of Kelurahan Having Health Facilities by Kelurahan, 2019-2021

Kelurahan/ <i>Village</i>	Rumah Sakit <i>Hospital</i>			Rumah Sakit Bersalin <i>Maternity Hospital</i>		
	2019	2020	2021	2019	2020	2021
(1)	(2)	(3)	(4)	(5)	(6)	(7)
1. Bintaro	1	1	-	2	-	-
2. Pesanggrahan	1	2	-	3	3	-
3. Ulujami	-	-	-	1	1	-
4. Petukangan Selatan	1	1	-	1	1	-
5. Petukangan Utara	-	-	-	-	2	-
JUMLAH/TOTAL	3	4	-	7	7	-

Lanjutan Tabel/Continued Table 2.10

Kelurahan/ <i>village</i>	Poliklinik			Puskesmas		
	<i>Polyclinic</i>			<i>Public Health Center</i>		
	2019	2020	2021	2019	2020	2021
(1)	(8)	(9)	(10)	(11)	(12)	(13)
1. Bintaro	4	4	-	1	1	-
2. Pesanggrahan	7	7	-	1	1	-
3. Ulujami	4	4	-	1	1	-
4. Petukangan Selatan	4	3	-	1	1	-
5. Petukangan Utara	3	1	-	2	2	-
JUMLAH/TOTAL	22	19	-	6	6	-

Lanjutan Tabel/Continued Table 2.10

Kelurahan/ Village (1)	Puskesmas Pembantu Subsidiary of Public Health Center			Apotek Pharmacy		
	2019 (14)	2020 (15)	2021 (16)	2019 (17)	2020 (18)	2021 (19)
1. Bintaro	-	-	-	8	8	-
2. Pesanggrahan	-	-	-	10	10	-
3. Ulujami	-	-	-	1	2	-
4. Petukangan Selatan	-	-	-	2	3	-
5. Petukangan Utara	-	-	-	1	2	-
JUMLAH/TOTAL	-	-	-	22	25	-

2.11

Jumlah Tenaga Kesehatan menurut Menurut Kelurahan, 2020
Number of Medical Personnel by Kelurahan, 2020

Kelurahan/ <i>VILLAGE</i>	Dokter <i>Doctor</i>	Perawat <i>Nurse</i>	Bidan <i>Midwife</i>	Farmasi <i>Pharmaceutical</i>	Ahli Gizi <i>Nutritionis</i>
(1)	(2)	(3)	(4)	(5)	(6)
1. Bintaro	2	6	2		
2. Pesanggrahan	3	3	2	1	1
3. Ulujami	5	5	3		
4. Petukangan Selatan	3	9	2		
5. Petukangan Utara	6	40	10		
JUMLAH/TOTAL	19	63	19	1	1

2.12 Jumlah Rumah Sakit Umum, Rumah Sakit Khusus, dan Puskesmas Menurut Kelurahan, 2020 dan 2021

Number of General Hospital, Special Hospital, and Public Health Center by Kelurahan, 2020 and 2021

Kelurahan/ <i>Village</i>	Rumah Sakit Umum <i>General Hospital</i>		Rumah Sakit Khusus <i>Special Hospital</i>		Rumah Sakit Bersalin/Rumah Bersalin <i>Maternity Hospital</i>	
	2020	2021	2020	2021	2020	2021
(1)	(2)	(3)	(4)	(5)	(6)	(7)
1. Bintaro	1	-	-	-	-	-
2. Pesanggrahan	2	-	-	-	-	-
3. Ulujami	-	-	-	-	1	-
4. Petukangan Selatan	1	-	-	-	-	-
5. Petukangan Utara	-	-	-	-	1	-
JUMLAH/TOTAL	4	-	-	-	2	-

Lanjutan Tabel/*Continued Table 2.12*

Kelurahan/ <i>Village</i>	Klinik/Balai Kesehatan <i>Clinic/Health Center</i>		POSYANDU <i>Maternal & Child Health Center</i>		Puskesmas <i>Public Health Center</i>	
	2020 (1)	2021 (8)	2020 (10)	2021 (11)	2020 (12)	2021 (13)
1. Bintaro	4	-	33	-	1	-
2. Pesanggrahan	7	-	33	-	1	-
3. Ulujami	4	-	25	-	1	-
4. Petukangan Selatan	3	-	21	-	1	-
5. Petukangan Utara	1	-	25	-	2	-
JUMLAH/ <i>TOTAL</i>			137		6	

2.13 Jumlah Tempat Peribadatan Menurut Kelurahan, 2020
Number of Places of Worship by Kelurahan and Religion, 2020

Kelurahan/ Village		Masjid/	Musholla	Gereja/	Lainnya/
		Mosque	Private Mosque	Church	Others
(1)		(2)	(3)	(4)	(5)
1	Bintaro	26	43	2	-
2	Pesanggrahan	11	18	3	-
3	Ulujami	14	16	-	-
4	Petukangan Selatan	11	24	1	-
5	Petukangan Utara	22	26	4	-
Jumlah/Total		84	127	10	

2.14 Jumlah Pegawai menurut Kelurahan dan Golongan, 2020
Number of Civil Servant by Village and Level, 2021


Kelurahan/ <i>Village</i>	Golongan/ <i>Level</i>			Jumlah/ <i>Total</i>
	I	II	III+IV	
(1)	(2)	(3)	(4)	(5)
1 Bintaro	1	6	5	12
2 Pesanggrahan	1	3	9	13
3 Ulujami	-	1	9	10
4 Petukangan Selatan	-	-	7	7
5 Petukangan Utara	1	1	9	11
Jumlah/ <i>Total</i>	3	11	39	53

2.15

Jumlah Pegawai menurut Kelurahan dan Pendidikan, 2020
Number of Civil Servant by Village and Education, 2020

Pendidikan yang ditamatkan/Ended Education						
Kelurahan/ Village	SD/MI Elementary	SLTP/ Junior High School	SLTA/ Senior High School	Satjana Mudanya	Sarjana/University	Jumlah/Total
(1)	(2)	(3)	(4)	(5)	(6)	(7)
1 Bintaro	-	1	6	-	5	12
2 Pesanggrahan	-	1	4	3	5	13
3 Ulujami	-	-	3	-	7	10
4 Petukangan Selatan	-	-	1	2	4	7
5 Petukangan Utara	-	1	3	-	7	11
Jumlah/ Total	-	3	17	5	28	53

03 | PENDUDUK / POPULATION



<https://jakselkota.bps.go.id>

<https://jakselkota.bps.go.id>

PENJELASAN TEKNIS

TECHNICAL NOTES

1. Sumber data kependudukan adalah Sensus Penduduk yang dilaksanakan setiap sepuluh tahun sekali. Sensus Penduduk telah dilaksanakan sebanyak enam kali sejak Indonesia merdeka yaitu tahun 1961, 1971, 1980, 1990, 2000 dan 2013 pada bulan Mei yang lalu. Selain itu juga dalam publikasi ini disajikan data hasil registrasi kependudukan.

1. *The source of demographic data is Population Census, which is conducted every ten years. Population Census has been conducted six times since Indonesia's independence: 1961, 1971, 1980, 1990, 2000 and 2013 (on May). Besides that, this publication also presents data from demographic registration.*

Di dalam sensus penduduk, Pencacahan dilakukan terhadap seluruh penduduk yang berdomisili di wilayah teritorial Indonesia termasuk warga negara asing kecuali anggota Korps Diplomatik negara sahabat beserta keluarganya.

The population census enumerates all residents in the entire territory of Republic of Indonesia including foreign citizens except the diplomatic corps members and their families.

2. Penduduk Indonesia adalah semua orang yang berdomisili di wilayah teritorial Republik Indonesia. *2. Indonesian Population are all Residents of the entire territory of Republic of Indonesia.*
3. Rata-rata Pertumbuhan Penduduk adalah angka yang menunjukkan tingkat penambahan penduduk per tahun dalam jangka waktu tertentu. *3. Average growth of population is the annual population growth rate over a certain period.*
4. Kepadatan Penduduk adalah banyaknya penduduk per km persegi. *4. Population density is the number of people per square kilometer.*
5. Rasio Jenis Kelamin adalah Perbandingan antara banyaknya penduduk laki-laki dengan banyaknya penduduk perempuan pada suatu daerah dan waktu tertentu. Biasanya dinyatakan dengan banyaknya penduduk laki-laki untuk 100 penduduk perempuan. *5. Sex Ratio is the ratio of the number of males to the number of females in a given area and time, usually expressed as the number of males for every 100 females.*

6. Rumah Tangga adalah seseorang atau sekelompok orang yang biasanya tinggal bersama dalam suatu bangunan serta pengelolaan makan dari satu dapur. Satu rumah tangga dapat terdiri dari hanya satu anggota rumah Tangga. Yang dimaksud makan dari satu dapur adalah jika pengurusan kebutuhan sehari-harinya dikelola bersama-sama menjadi satu.
6. *Household is a group of person who usually live together in a building or housing unit who make common provision for food and other essentials of living. One household could consist of only one household member. Common provision for food means one organising daily needs for all of household members.*
7. Anggota Rumah Tangga adalah semua orang yang biasanya bertempat tinggal di suatu rumah tangga, baik yang berada di rumah pada waktu pencacahan maupun yang sementara tidak ada.
7. *Household member is a person who usually lives in a household regardless of their location at the time of enumeration.*
8. Rata-rata Anggota Rumah Tangga adalah angka yang menunjukkan rata-rata jumlah anggota rumah tangga per rumah tangga.
8. *Average household size is the average number of household members per household.*

<https://jakselkota.bps.go.id>

3.1. Jumlah Kepala Keluarga (KK), RT dan RW menurut Kelurahan, 2020

Number of Head of Family, RT and RW by Village, 2021

	Kelurahan/ Village	Kepala Keluarga/ Household	RW	RT
	(1)	(2)	(3)	(4)
1	Bintaro	20.582	15	144
2	Pesanggrahan	10.694	8	85
3	Ulujami	15.814	9	94
4	Petukangan Selatan	14.430	8	83
5	Petukangan Utara	20.936	11	121
	Jumlah/ Total	82.456	51	527

3.2. Luas Wilayah, Rumah Tangga, Penduduk dan Kepadatannya Menurut Kelurahan, 2020

Area, Household, Population and Density by Village, 2020

Kelurahan/ <i>Village</i>		Luas Wilayah/ <i>Area</i> (Km ²)	Rumah Tangga/ <i>Household</i>	Penduduk/ <i>Population</i>	Kepadatan Penduduk/ <i>Population Density per Km²</i>
(1)		(2)	(3)	(4)	(5)
1	Bintaro	4,56	20.582	65.448	14,35
2	Pesanggrahan	2,10	10.694	34.280	16,32
3	Ulujami	1,71	15.814	51.329	30,02
4	Petukangan Selatan	2,11	14.430	33.420	15,84
5	Petukangan Utara	2,99	20.936	67.323	22,52
Jumlah/Total		13.47	82.456	252.285	99,05

Sumber/Source: Sudin Kependudukan Kota Administrasi Jakarta Selatan

3.3. Penduduk menurut Kelurahan dan Jenis Kelamin, 2020
Population Growth by Village and Sex, 2020

	Kelurahan/ <i>Village</i>	Laki-laki/ <i>Male</i>	Perempuan / <i>Female</i>	Jumlah/ <i>Total</i>	Rasio Jenis Kelamin/ <i>Sex Ratio</i>
	(1)	(2)	(3)	(4)	(5)
1	Bintaro	32.438	64.797	64.797	102
2	Pesanggrahan	16.883	33.973	33.973	100
3	Ulujami	25.170	50.797	50.797	100
4	Petukangan Selatan	23.089	45.940	45.940	99
5	Petukangan Utara	33.426	66.671	66.671	102
	Jumlah/ <i>Total</i>	131.172	131.006	262.178	502

3.4. Penduduk Warga Negara Asing Menurut Kelurahan dan Jenis Kelamin, 2020

Population of Foreign Citizen by Village and Sex, 2021

	Kelurahan/ Village	Laki-laki/ Male	Perempuan / Female	Jumlah/ Total
	(1)	(2)	(3)	(4)
1	Bintaro	19	8	27
2	Pesanggrahan	3	-	3
3	Ulujami	3	1	4
4	Petukangan Selatan	5	-	5
5	Petukangan Utara	6	1	7
	Jumlah/Total	36	10	46

Sumber/Source: Registrasi Penduduk Kecamatan Pesanggrahan

3.5. Distribusi Persentase Penduduk menurut Kelurahan, 2017-2020

Percentage Distribution of Population by Village, 2018-2021

Kelurahan/ Village	Tahun/ Year			
	2018	2019	2020	2021
(1)	(2)	(3)	(4)	(5)
1 Bintaro	-	-	-	-
2 Pesanggrahan	-	-	-	-
3 Ulujami	-	-	-	-
4 Petukangan Selatan	-	-	-	-
5 Petukangan Utara	-	-	-	-
Jumlah/ Total	-	-	-	-

Sumber/Source: Registrasi Penduduk Kecamatan Pesanggrahan

3.6. Perkembangan Penduduk menurut Jenis Kelamin, 2012-2020

Population Growth by Sex, 2012-2020

Tahun/ Year	Laki-laki/ Male	Perempuan/ Female	Jumlah/ Total	Rasio Jenis kelamin/ Sex Ratio
(1)	(2)	(3)	(4)	(5)
2013	110.142	107.722	217.864	2
2014	110.626	108.602	219.228	2
2015	111.063	109.408	220.471	2
2016	111.461	110.123	221.584	2
2017	111.767	110.755	222.522	2
2018	112.019	111.287	223.306	2
2019	112.206	111.740	223.946	1
2020	112.334	112.107	224.441	1
2021	-	-	-	-

Sumber/Source: Registrasi Penduduk Kecamatan Pesanggrahan

3.7 Jumlah Kelahiran dan Kematian Menurut Kelurahan dan Jenis Kelamin, 2017

Number of Birth and Death by Village and Sex, 2017

Kelurahan/ Village	Lahir/ Birth			Mati/ Death		
	Lk/M	Pr/F	Lk+Pr/ M+F	Lk/M	Pr/F	Lk+Pr/ M+F
(1)	(2)	(3)	(4)	(5)	(6)	(7)
1 Bintaro	338	316	654	1	3	4
2 Pesanggrahan	193	163	356	0	0	0
3 Ulujami	296	308	604	2	1	3
4 Petukangan Selatan	287	287	574	1	1	2
5 Petukangan Utara	413	387	800	4	0	4
Jumlah/ Total	1527	1461	2988	8	5	13

Sumber/Source: Kasie Kependudukan

3.8 Jumlah Penduduk Pindah dan Datang Menurut Kelurahan dan Jenis Kelamin, 2018

Number of Moving and Incoming by Village and Sex, 2018

Kelurahan/ <i>Village</i>	Datang dalam DKI/ <i>Incoming</i>			Pindah dalam DKI/ <i>Moving</i>		
	Lk/M	Pr/F	Lk+Pr/ M+F	Lk/M	Pr/F	Lk+Pr/ M+F
(1)	(2)	(3)	(4)	(5)	(6)	(7)
1 Bintaro	-	-	-	-	-	-
2 Pesanggrahan	-	-	-	-	-	-
3 Ulujami	-	-	-	-	-	-
4 Petukangan Selatan	-	-	-	-	-	-
5 Petukangan Utara	-	-	-	-	-	-
Jumlah/ <i>Total</i>	-	-	-	-	-	-

Lanjutan Tabel/Continued Table3.8

Kelurahan/ <i>Village</i>	Datang luar DKI/ <i>Incoming</i>			Pindah luar DKI/ <i>Moving</i>		
	Lk/M	Pr/F	Lk+Pr/ M+F	Lk/M	Pr/F	Lk+Pr/ M+F
(1)	(2)	(3)	(4)	(5)	(6)	(7)
1 Bintaro	524	598	1122	194	190	384
2 Pesanggrahan	343	309	652	153	128	281
3 Ulujami	431	501	932	178	201	379
4 Petukangan Selatan	409	501	910	141	176	317
5 Petukangan Utara	606	662	1.268	171	205	376
Jumlah/ <i>Total</i>	2313	2571	4884	837	900	1737

Sumber/Source: Registrasi Penduduk Kecamatan Pesanggrahan

3.9 Jumlah Penduduk Pindah dan Datang Menurut Kelurahan dan Jenis Kelamin, 2027

Number of Moving and Incoming by Village and Sex, 2021

	Kelurahan/ Village	Laki-laki/ Male	Perempuan/ Female	Jumlah/ Total
	(1)	(2)	(3)	(4)
1	Bintaro	524	598	1.122
2	Pesanggrahan	343	309	652
3	Ulujami	431	501	932
4	Petukangan Selatan	409	501	910
5	Petukangan Utara	606	662	1.268
	Jumlah/Total	2313	2571	4884

Sumber/Source: Sudin Kependudukan Kota Administrasi Jakarta Selatan

3.10 Proyeksi Penduduk Menurut Kelurahan, 2013-2021
Population Projection by Village, 2013-2021

	Kelurahan/ Village	2013	2014	2015	2016	2017
	(1)	(2)	(3)	(4)	(5)	(6)
1	Bintaro	52,351	52,633	52,859	53,028	
2	Pesanggrahan	24,836	24,925	25,004	25,071	
3	Ulujami	43,705	44,019	44,315	44,592	
4	Petukangan Selatan	36,920	37,056	37,176	37,278	
5	Petukangan Utara	60,052	60,595	61,117	61,615	
	Jumlah/Total	217,864	219,228	220,471	221,584	

Lanjutan Tabel/*Continued Table*3.11

	Kelurahan/ <i>Village</i>	2018	2019	2020	2021
	(1)	(7)	(8)	(9)	(10)
1	Bintaro	53,148			
2	Pesanggrahan	25,160			
3	Ulujami	45,071			
4	Petukangan Selatan	37,417			
5	Petukangan Utara	62,510			
	<i>Jumlah/Total</i>	223,306			


3.11 Jumlah Nikah, Talak, Cerai dan Rujuk menurut Kelurahan, 2018

Number of Marriage, Repudiation, Divorce and Revocation by Village, 2018

Kelurahan/ Village		Nikah/ Marriage	Talak/ Talak	Cerai/ Divorce	Rujuk/ Reconciliation	Lainnya/ Others
(1)		(2)	(3)	(4)	(5)	(6)
1	Bintaro	-	-	-	-	-
2	Pesanggrahan	-	-	-	-	-
3	Ulujami	-	-	-	-	-
4	Petukangan Selatan	-	-	-	-	-
5	Petukangan Utara	-	-	-	-	-
Jumlah/Total						

<https://jakselkota.bps.go.id>

04 | PEREKONOMIAN / ECONOMY



<https://jakselkota.bps.go.id>

PENJELASAN TEKNIS

TECHNICAL NOTES

- 1. Perusahaan atau usaha industri** adalah suatu unit (kesatuan) usaha yang melakukan kegiatan ekonomi, bertujuan menghasilkan barang atau jasa, terletak pada suatu bangunan atau lokasi tertentu, dan mempunyai catatan administrasi tersendiri mengenai produksi dan struktur biaya serta ada seorang atau lebih yang bertanggung jawab atas usaha tersebut.
 - 2. Industri Pengolahan** dikelompokkan ke dalam 4 golongan berdasarkan banyaknya pekerja, yaitu:
Industri Besar (100 orang pekerja atau lebih).
Industri Sedang/menengah (20-99 orang pekerja).
Industri kecil (5-19 orang pekerja).
- 1. A manufacturing establishment** is defined as a production unit engaged in economic activity, producing goods or services, located in a building or in a certain location, located in a building or in a certain location, keeping a business record concerning the production and cost structure, and having a person or more that are responsible to those activities.
 - 2. Manufacturing industries** are categorized into four groups, based on the number of employees: **Large scale manufacturing** (100 employee or more), **Medium scale** (20-99 employees), **Small scale manufacturing** (5-19

dan **Industri Mikro** (1-4 orang pekerja).

3. Kantor bank terdiri dari Kantor Cabang (KC), Kantor Cabang Pembantu (KCP), dan kantor dibawah KCP

4. Akomodasi ialah suatu usaha yang menggunakan suatu bangunan atau sebagian bangunan yang disediakan secara khusus, dan setiap orang dapat menginap, makan serta memperoleh pelayanan dan fasilitas lainnya dengan pembayaran. Akomodasi dibedakan antara hotel dan akomodasi lainnya. Ciri khusus dari hotel adalah mempunyai restoran yang berada di bawah manajemen hotel tersebut.

5. Hotel berbintang yaitu hotel yang telah memenuhi syarat yang telah ditentukan seperti

*employees), and **Micro industry** (1-4 employees).*

3. *Bank offices consist of branch office (KC), sub branch office (KCP) and offices under KCP.*

4. *An accommodation is an establishment using a building or a part of a building, prepared commercially for any person to stay, eat and obtain service as well as other facilities. Accommodation is segregated into hotel and other accommodations. The special characteristic of a hotel is having a restaurant under the hotel management.*

5. *A classified hotel is an accommodation which meets specified standards regarding physical requirement, services*

persyaratan fisik bentuk pelayanan yang di berikan. Kualifikasi tenaga kerja, jumlah kamar dan lainnya, hotel tidak berbintang yaitu hotel yang tidak memenuhi persyaratn yang telah ditentukan.

provided, manpower qualification number of room avaivable. Etc. A non-classified hotel is an accommodation which has not met the requirements previously mentioned.

<https://jakselkota.bps.go.id>

4.1 Keberadaan Salon Kecantikan, Agen tiket/travel/biro perjalanan, Bengkel Mobil/Motor, Agen Bank, Pegadaian Menurut Kelurahan, 2020

Number Beauty Salon, Travel Agent, Bench Car-Moto, Bank Agent, Pawnshop by Village, 2020

Kelurahan/ Village	Salon Kecantikan	Agen tiket/tr avel/bi ro perjala nan	Bengkel mobil/ motor	Agen Bank	Pegadaian
(1)	(2)	(3)	(4)	(5)	(6)
1. Bintaro	Ada	Ada	Ada	Ada	Ada
2. Pesanggrahan	Ada	Ada	Ada	Ada	Ada
3. Ulujami	Ada	Ada	Ada	Ada	Ada
4. Petukangan Selatan	Ada	Ada	Ada	Ada	Ada
5. Petukangan Utara	Ada	Ada	Ada	Ada	Ada
Jumlah/ Total					

4.2 Jumlah Pasar Menurut Kelurahan dan Jenisnya Menurut Kelurahan Tahun 2020

Number of Market and Type by Village, 2020

Kelurahan/ <i>Village</i>	Pasar Induk	Pasar Regional	Pasar Impres	Pasar Tradisional	Pasar Swalayan	Mal	Waserda	Mini Market
(1)	(2)	(3)	(4)	(5)	(6)	(7)	(8)	(9)
1. Bintaro	0	0	1	1	1	11	287	23
2. Pesanggrahan	0	0	2	1	0	0	86	11
3. Ulujami	0	0	1	0	0	0	65	12
4. Petukangan Selatan	0	0	0	4	0	0	101	13
5. Petukangan Utara	0	0	0	1	0	1	432	33
Jumlah/ Total	0	0	4	7	1	12	971	92

4.3 Jumlah Bank Menurut Status dan Kelurahan Tahun 2021

Number of Bank by Status and Village, 2020

Kelurahan/ Village	Bank Pemerintah/ Government Bank	Bank Swasta/ Private Bank	Jumlah/ Total
(1)	(2)	(3)	(4)
1. Bintaro	9	8	17
2. Pesanggrahan	1	0	1
3. Ulujami	1	1	2
4. Petukangan Selata	4	0	4
5. Petukangan Utara	2	0	2
Jumlah/ Total	17	9	26

4.4 Jumlah Hotel/Penginapan dan Restoran Menurut Kelurahan, 2020

Number of Hotel, Inn and Restaurant by Village, 2020

Kelurahan/ Village	Hotel Bintang / Hotel start	Hotel Non Bintang	Hostel, Motel, Penginapan/ Hostel, Motel, Inn	Restoran -Rmh Makan/ Restaura nt
(1)	(2)	(3)	(4)	(5)
1. Bintaro	1	0	1	4
2. Pesanggrahan	0	0	0	6
3. Ulujami	1	0	2	24
4. Petukangan Selatan	0	0	0	7
5. Petukangan Utara	0	0	0	17
<i>Jumlah/Total</i>	2	0	3	58

4.5 Jumlah Kantor Pos, Telepon Umum, Wartel dan Warnet Menurut Kelurahan, 2020

Number of Post Office, Public Telephone, Wartel, Warnet by Village, 2020

Kelurahan/ Village	Kantor Pos/ Post Office	Telepo n Umum / Public Teleph one	Wartel/ Wartel	Warnet / Warnet
(1)	(2)	(3)	(4)	(5)
1. Bintaro	1	0	0	1
2. Pesanggrahan	1	0	0	1
3. Ulujami	1	0	0	1
4. Petukangan Selatan	1	0	0	1
5. Petukangan Utara	1	0	0	1
<i>Jumlah/ Total</i>	5	0	0	5

4.6 Keberadaan Sarana Olahraga Menurut Kelurahan Tahun, 2020

The Existence of Sports Facilities by Village, 2020

Kelurahan/ <i>Village</i>	Sepak	Kolam	Bulu		Bola	
	Bola/ Foot Ball	Renang/ Swimmi ng Pool	Tangkis / Badmin ton	Tenis/ Tennis	Voli/ Volley Ball	Futsal/ Futsal
(1)	(2)	(3)	(4)	(5)	(6)	(7)
1. Bintaro	Tidak ada	Ada	Ada	ada	ada	ada
2. Pesanggrahan	ada	Ada	Ada	ada	ada	ada
3. Ulujami	ada	Tidak ada	Ada	Tidak ada	ada	ada
4. Petukangan Selatan	ada	Tidak ada	Ada	ada	ada	ada
5. Petukangan Utara	ada	Tidak ada	Ada	ada	ada	ada

Sumber/Sourc e : Pend ataan Podes, BPS Kota Ad ministrasi Jakarta Selatan

4.7 Target dan Realisasi Penerimaan Pajak Bumi dan Bangunan (PBB) menurut Kelurahan, 2020

Target and Receipts and Actual Receipts of Land and Building Tax by Village, 2020

Kelurahan/ Village	Target/ Target (Rp)	Realisasi/ Actual (Rp)	Presentase/ Percentage (%)
(1)	(2)	(3)	(4)
1. Bintaro	-	-	-
2. Pesanggrahan	-	-	-
3. Ulujami	-	-	-
4. Petukangan Selatan	-	-	-
5. Petukangan Utara	-	-	-
Jumlah/ Total			



DATA

MENCERDASKAN BANGSA

Enlighten The Nation



ST2023
SENSUS PERTANIAN

BerAKHLAK
Berorientasi Pelayanan Akuntabel Kompeten
Harmonis Loyal Adaptif Kolaboratif



BADAN PUSAT STATISTIK
KOTA JAKARTA SELATAN
BPS-Statistic of Jakarta Selatan Municipality

Jl. Jl. Raya Tj. Barat No.68, RT.12/RW.8, Pejaten
Tim., Kec. Ps. Minggu, Kota Jakarta Selatan,
Daerah Khusus Ibukota Jakarta 12510
Telp.:
Fax.:
Homepage: [http://https://
tanjabbarKab.bps.go.id/bps.go.id](http://https://tanjabbarKab.bps.go.id/bps.go.id),
E-mail: ...@bps.go.id