

Katalog BPS:4003.3503080



KABUPATEN TRENGGALEK

KECAMATAN GANDUSARI DALAM ANGKA 2017



BUKIT MBANYON



BADAN PUSAT STATISTIK KABUPATEN TRENGGALEK



Katalog *BPS* : 1102001.3503080

KECAMATAN GANDUSARI DALAM ANGKA 2017

GANDUSARI SUB REGENCY IN FIGURES 2017



BADAN PUSAT STATISTIK KABUPATEN TRENGGALEK

Statistics of Trenggalek Regency

Jl. Brigjen Soetran Trenggalek No. Telp. (0355) 791432

Katalogus Dalam Terbitan

KECAMATAN GANDUSARI DALAM ANGKA 2017

Katalog BPS : 1102001.3503080
Ukuran Buku : 22 Cm x 15 Cm
Jumlah Halaman : 127 halaman
Naskah : Koordinator Statistik Kecamatan Gandusari
Tahun Terbit : 2017

Penyunting :
Seksi Integrasi Pengolahan dan Diseminasi Statistik
BPS Kabupaten Trenggalek

Diterbitkan Oleh :
Badan Pusat Statistik Kabupaten Trenggalek

<http://trenggalek.bps.go.id>

KATA PENGANTAR

Dengan mengucapkan puji syukur ke hadirat Allah SWT, yang telah memberikan rahmat, taufiq dan hidayahnya sehingga publikasi **Kecamatan Gandusari Dalam Angka 2017** dapat tersaji. Penerbitan buku ini dimaksudkan untuk membantu memenuhi kebutuhan akan data statistik di tingkat kecamatan, yang dapat digunakan sebagai bahan perencanaan dan gambaran perkembangan pembangunan di wilayah Kecamatan Gandusari.

Namun demikian karena terbatasnya data yang tersedia dari beberapa instansi terkait maka masih terdapat beberapa keterbatasan penyajian informasi. Publikasi ini akan lebih sempurna jika setiap instansi turut berpartisipasi aktif dengan memberikan data tepat waktu sehingga dapat dihasilkan indikator pembangunan yang lebih tajam dan sangat berarti di Kecamatan Gandusari.

Akhirnya kami mengucapkan terima kasih yang sebesar – besarnya kepada semua pihak yang telah membantu hingga publikasi ini dapat diselesaikan. Semoga publikasi **Kecamatan Gandusari Dalam Angka 2017** ini dapat bermanfaat baik untuk keperluan penelitian, evaluasi maupun perencanaan pembangunan di Kecamatan Gandusari.

Gandusari, Juni 2017
Kepala Badan Pusat Statistik
Kabupaten Trenggalek

AGUNG RAHARDJO, S E

DAFTAR ISI

1. KATA PENGANTAR	iii
2. SAMBUTAN	iv
3. DAFTAR ISI	v
4. DAFTAR GRAFIK	xii
5. BAB I KEADAAN GEOGRAFIS	
Tabel 1.1 Letak Geografis	3
Tabel 1.2 Batas Kecamatan	3
Tabel 1.3 Letak Geografis dan Topografi Desa	4
Tabel 1.4 Jarak dari Kantor Desa ke Kantor Kecamatan	5
Tabel 1.5 Nama Sungai yang melintasi Desa	6
Tabel 1.6 Bahan Tambang / Galian	7
Tabel 1.7 Keadaan Geologi Kecamatan	7
Tabel 1.8 Jenis Tanah Menurut Bagian	7
Tabel 1.9 Luas Lahan Berdasarkan Jenis Penggunaan (Ha)	8
Tabel 1.10 Jumlah Hari Hujan Dan Curah Hujan	9
Tabel 1.11 Ketinggian dari Permukaan laut per Desa.	10
Tabel 1.12 Banyaknya Sumber Air menurut Penggunaan	11
Tabel 1.13 Rata – rata Kedalaman Sumber Air Tanah (Sumur)	12
6. BAB II PEMERINTAHAN	
Tabel 2.1 Jumlah Dusun, Rukun Warga Dan Rukun Tetangga	14
Tabel 2.2 Jumlah Perangkat Desa	15
Tabel 2.3 Banyaknya Perangkat Desa Menurut Jabatan	16
Tabel 2.4 Luas Bengkok Pamong/ Perangkat Desa Menurut Desa dan Jenis Tanah	19
Tabel 2.5 Potensi Linmas per Desa Menurut Pendidikan	20

Tabel 2.6	Potensi Rakyat Terlatih Menurut Latihan Dasar	21
Tabel 2.7	Jumlah Pemilih Terdaftar dan Suara Yang Masuk Pemilu Legislatif 2014 Dirinci Menurut Desa.....	22
Tabel 2.8	Jumlah Suara Yang Sah Pemilu Legislatif 2014 Anggota DPRD Kab. Trenggalek, Dirinci Menurut Desa.....	23
Tabel 2.9	Jumlah Suara Pemilu Legislatif 2014 Di Kec. Gandusari Dirinci Menurut Partai.....	25
Tabel 2.10	Jumlah Pemilih Terdaftar dan Suara Yang Masuk Pemilu Presiden 2014 Dirinci Menurut Desa.....	26
Tabel 2.11	Jumlah Pemilih Suara Yang Sah Pemilu Presiden 2014 Dirinci Menurut Desa.....	27
Tabel 2.12	Jumlah Pemilih Pemilih Terdaftar dan Suara Yang Masuk Pemilu Bupati dan Wakil Bupati	28
Tabel 2.11	Jumlah Pemilih Suara Yang Sah Pemilu Bupati dan Wakil Bupati Dirinci Menurut Desa	29

7. BAB III PENDUDUK

Tabel 3.1	Jumlah Rumah tangga, Penduduk, Pertambahan, dan Kepadatannya	32
Tabel 3.2	Jumlah Rumah tangga, Penduduk Menurut Jenis Kelamin, dan Sex Ratio per Desa,	33
Tabel 3.3	Luas Desa, Jumlah Penduduk, Dan Kepadatan Penduduk	34
Tabel 3.4	Penduduk Menurut Kewarganegaraan dan Jenis Kelamin per Desa	35
Tabel 3.5	Banyaknya Kelahiran Menurut Jenis Kelamin..	36
Tabel 3.6	Banyaknya Kematian Menurut Jenis Kelamin.....	37

Tabel 3.7	Banyaknya Penduduk Yang Datang.....	38
Tabel 3.8	Banyaknya Penduduk Yang Pindah.....	39
Tabel 3.9	Penduduk Usia Sekolah per Desa.....	40
Tabel 3.10	Banyaknya Rumah Tangga Sasaran per Desa.....	41
Tabel 3.11	Penduduk Yang Pindah Menurut Tujuan	42
Tabel 3.12	Penduduk Yang Datang Menurut Asal,	43
Tabel 3.13	Penduduk Menurut Kelompok Umur.....	44

8. BAB IV SOSIAL

Tabel 4.1	Jumlah Sekolah, Kelas, Murid, dan Guru BA / RA	50
Tabel 4.2	Jumlah Sekolah, Kelas, Murid Dan Guru Taman Kanak-kanak	51
Tabel 4.3	Jumlah Sekolah, Kelas, Murid Dan Guru Sekolah Dasar/MI	52
Tabel 4.4	Jumlah Ruang Belajar Sekolah Dasar / MI Menurut Status	53
Tabel 4.5	Banyaknya Murid Sekolah Dasar Menurut Jenis Kelamin	54
Tabel 4.6	Banyaknya Murid Madrasah Ibtidaiyah Menurut Jenis Kelamin.....	55
Tabel 4.7	Jumlah Peserta Ujian Nasional (UN) Sekolah Dasar / MI.....	56
Tabel 4.8	Banyaknya Sekolah, Ruang Belajar, Murid Dan Guru SD / MI Menurut Status	57
Tabel 4.9	Rata-rata Murid Per Sekolah, Per Ruang Belajar, Guru Per Sekolah Dan Murid Per Guru Di SD/MI Menurut Status Sekolah	57

Tabel 4.10	Banyaknya Murid SD Menurut Jenis Kelamin	58
Tabel 4.11	Banyaknya Murid Madrasah Ibtidaiyah Menurut Jenis Kelamin Dan Status Sekolah	58
Tabel 4.12	Jumlah Sekolah Lanjutan Menurut Status Sekolah	59
Tabel 4.13	Jumlah Ruang Belajar Di Sekolah Lanjutan Menurut Status Sekolah	59
Tabel 4.14	Jumlah Siswa Baru SMP	60
Tabel 4.15	Jumlah Rombongan Belajar SMP	60
Tabel 4.16	Hasil UAS / UN	61
Tabel 4.17	Jumlah Siswa Menurut Rombongan	61
Tabel 4.18	Jumlah Ruang di SMP	62
Tabel 4.19	Jumlah Guru di SMP	63
Tabel 4.20	Jumlah Guru di Sekolah Lanjutan	63
Tabel 4.21	Jumlah Ruang Belajar di Sekolah Lanjutan	64
Tabel 4.22	Rata-rata Murid per Sekolah, Ruang Belajar	64
Tabel 4.23	Banyaknya Murid di Sekolah Lanjutan	65
Tabel 4.24	Jumlah Siswa Baru SLTA / MA	65
Tabel 4.25	Jumlah Murid SLTA / MA	66
Tabel 4.26	Jumlah Guru SLTA / MA	66
Tabel 4.27	Jumlah Ruang Belajar di SLTA / MA	67
Tabel 4.28	Hasil UAS/ UN SLTA / MA	67
Tabel 4.29	Rata-rata Murid per Sekolah, Murid per Ruang	68
Tabel 4.30	Jumlah Ruang di SLTA / MA	69
Tabel 4.31	Jumlah Fasilitas Kesehatan	70
Tabel 4.32	Jumlah Tenaga Kesehatan	71
Tabel 4.33	Pasangan Usia Subur (PUS) dan Akseptor KB Lestari Menurut Alat Kontrasepsi yang Digunakan	72

Tabel 4.34	Realisasi Pencapaian Akseptor KB Baru Menurut Alat Kontrasepsi	73
Tabel 4.35	Jumlah Keluarga Sejahtera	74
Tabel 4.36	Gangguan Kriminalitas Menurut Jenisnya	75
Tabel 4.37	Gangguan Kecelakaan Lalu lintas	76
Tabel 4.38	Pelanggaran Penegakan Perda	77
Tabel 4.39	Pelanggaran Penegakan Perda	77
Tabel 4.40	Kejadian Bencana	78
Tabel 4.41	Peristiwa Nikah, Talak, Cerai, dan Rujuk	79
Tabel 4.42	Jumlah Taman Kanak-kanak Al Quran	80
Tabel 4.43	Tanah Wakaf per Desa (Ha).....	81
Tabel 4.44	Jumlah Tempat Ibadah.....	82
Tabel 4.45	Pemanfaatan Pelayanan Kesehatan Menurut Status Bayar per Bulan.....	83
Tabel 4.46	Pemanfaatan Pelayanan Kesehatan Menurut Status Bayar per Bulan	84
Tabel 4.47	Pemanfaatan Pelayanan Kesehatan Menurut Jenis	85
Tabel 4.48	Pemanfaatan Pelayanan Kesehatan Menurut Jenis Pelayanan dan Jumlah Hari Rawat per Bulan	86
Tabel 4.49	Kunjungan Menurut Kelompok Umur per Bulan	87
Tabel 4.50	Kunjungan Menurut Kelompok Umur per Bulan	88
Tabel 4.51	Petugas Kesehatan Menurut Desa Dan Profesinya	89
Tabel 4.52	Fasilitas Kesehatan Menurut Desa dan Jenisnya.....	90
Tabel 4.53	Organisasi Kesenian Menurut Desa dan Jenisnya	91
Tabel 4.54	Perkumpulan Olah Raga Menurut Desa dan Jenisnya.....	92

8. BAB V PERTANIAN

Tabel 5.1	Luas Tanah Menurut Penggunaan (Ha)	95
Tabel 5.2	Sarana Produksi dan Pengairan.....	96
Tabel 5.3	Alat-alat Pertanian Yang Masih Dapat Digunakan.....	97
Tabel 5.4	Luas Sawah menurut Jenis Pengairan (Ha)	98
Tabel 5.5	Luas Tanah Kering Menurut Penggunaan (Ha)	99
Tabel 5.6	Luas Panen tanaman Bahan Makanan (Ha)	100
Tabel 5.7	Produksi Tanaman Bahan Makanan Per Ha (Kuintal).....	101
Tabel 5.8	Produksi Buah-buahan (Kuintal).....	102
Tabel 5.9	Jumlah Tanaman Sayuran Tahunan Yang Menghasilkan menurut jenisnya (pohon)	103
Tabel 5.10	Jumlah Produksi Tanaman Sayuran Tahunan Yang Menghasilkan menurut jenisnya (kwintal)	104
Tabel 5.11	Jumlah Luas Panen Tanaman Sayuran Semusim Yang Menghasilkan menurut jenisnya (hektar).....	105
Tabel 5.12	Jumlah Luas Panen Tanaman Biofarmaka menurut jenisnya (m2).....	106
Tabel 5.13	Jumlah Produksi Tanaman Biofarmaka menurut jenisnya (Tangkai).....	107
Tabel 5.14	Luas Areal Perkebunan Menurut Jenis Tanaman	108
Tabel 5.15	Luas Hutan Menurut Fungsi Hutan Dan Reboisasi (Ha).....	109
Tabel 5.16	Populasi Ternak per Desa	110
Tabel 5.17	Populasi Unggas dan Aneka Ternak per Desa.....	111
Tabel 5.18	Luas Tanaman Padi dan Palawija Menurut Desa dan Jenisnya (Ha)i	112

Tabel 5.19	Produksi Padi dan Palawija Menurut Desa dan Jenisnya (Ton) Tahun 2015.....	113
Tabel 5.20	Banyaknya Tanaman Buah-buahan Menurut Jenisnya (Pohon).....	114
Tabel 5.21	Jumlah Rumah Tangga Perikanan Menurut Jenisnya..	115
Tabel 5.22	Luas Panen, Produktivitas Dan Produksi Per Sub Round Tanaman Padi Sawah Kecamatan Gandusari	116
Tabel 5.23	Luas Panen, Produktivitas Dan Produksi Per Sub Round Tanaman Padi Sawah Kecamatan Gandusari	116
Tabel 5.24	Luas Panen, Produktivitas Dan Produksi Per Sub Round Tanaman Padi Ladang Kecamatan Gandusari	117
Tabel 5.25	Luas Panen, Produktivitas Dan Produksi Per Sub Round Tanaman Palawija (Jagung) Kecamatan Gandusari ...	117
Tabel 5.26	Luas Panen, Produktivitas Dan Produksi Per Sub Round Tanaman Palawija (Ubi Kayu) Kecamatan Gandusari Tahun 2015	118
Tabel 5.27	Luas Panen, Produktivitas Dan Produksi Per Sub Round Tanaman Palawija (Kedelai) Kecamatan Gandusari Tahun 2015	118
Tabel 5.28	Luas Panen, Produktivitas Dan Produksi Per Sub Round Tanaman Palawija (Kacang Tanah) Kecamatan gandusari Tahun 2015	119
Tabel 5.29	Luas Panen, Produktivitas Dan Produksi Per Sub Round Tanaman Palawija (Kacang Hijau) Kecamatan Gandusari Tahun 2015	119

9. BAB VI EKONOMI

Tabel 6.1	Jumlah Usaha Hasil Sensus Ekonomi 2006 per Desa.....	122
Tabel 6.2	Jumlah Usaha L1* Hasil Sensus Ekonomi Tahun 2006 Menurut Lapangan Usaha.....	123
Tabel 6.3	Jumlah Usaha L2* Hasil Sensus Ekonomi Tahun 2006 Menurut Lapangan Usaha.....	127
Tabel 6.4	Anggaran Keuangan Pemerintah Desa 2015 (Ribuan Rupiah).....	131
Tabel 6.5	Penerimaan Dari Pajak Bumi Dan Bangunan (PBB).....	132
Tabel 6.6	Rata-rata Harga Yang Dibayar Petani.....	133

DAFTAR GRAFIK

Grafik 1.	Jarak Kantor Desa ke Kantor Kecamatan	2
Grafik 2.	Jarak Kantor Desa ke Kantor Kabupaten	2
Grafik 3.	Jumlah Perangkat Desa Dan Dusun	13
Grafik 4.	Jumlah RT Dan RW	13
Grafik 5.	Jumlah Rumah Tangga Dan Penduduk Per Desa.....	27
Grafik 6.	Jumlah Penduduk Per Desa Menurut Jenis Kelamin.....	27
Grafik 7.	Persentase Akseptor KB Lestari Menurut Alat Kontrasepsi	44
Grafik 8.	Jumlah Sekolah TK dan SD Negeri	44
Grafik 9.	Populasi Ternak Kambing per Desa	88
Grafik 10.	Populasi Ayam Buras per Desa.....	88
Grafik 11.	Persentase Usaha Hasil SE '06	114
Grafik 12.	Persentase Usaha Hasil SE '06 Menurut Lapangan Usaha	114



Keadaan Geografis

Geographical Situation



Tabel 1.1 Letak Geografis

No	Uraian	Diantara
(1)	(2)	(3)
1.	Bujur Timur	111,24 dan 112,11
2.	Lintang Selatan	7,53 dan 8,34
3	Ketinggian dari permukaan Laut (dpl)	109

Sumber : BPS

Tabel 1.2 Batas Kecamatan

No	Bagian	Perbatasan Dengan
(1)	(2)	(3)
1	Utara	Kec. Karangn dan Kec. Pogalan
2	Timur	Kec. Pogalan dan Kec. Bandung T.Agung
3	Selatan	Kec. Kampak dan Kec. Watulimo
4	Barat	Kec. Karangn dan Kec. Suruh

Sumber : BPS

Tabel 1.3 Letak Astronomis dan Topografi Desa

No	Desa	Letak Astronomis	Topografi
(1)	(2)	(3)	(4)
1	Ngrayung	111,6830 BT - 8,1603 LS	Dataran
2	Jajar	111,7038 BT - 8,1534 LS	Dataran
3	Wonorejo	111,6937 BT - 8,1456 LS	Dataran
4	Sukorejo	111,6991 BT - 8,1343 LS	Dataran
5	Gandusari	111,7018 BT - 8,1281 LS	Dataran
6	Wonoanti	111,7097 BT - 8,1118 LS	Dataran
7	Widoro	111,7206 BT - 8,1217 LS	Dataran
6	Karanganyar	111,7311 BT - 8,1167 LS	Dataran
9	Melis	111,7385 BT - 8,1166 LS	Dataran
10	Krandegan	111,7467 BT - 8,1094 LS	Dataran
11	Sukorame	111,7536 BT - 8,1175 LS	Dataran

Sumber : BPS

**Tabel 1.4 Jarak dari Kantor Desa ke Kantor Kecamatan
ke Kantor Kabupaten yang Membawahi**

No	Desa	Kantor Kecamatan (km)	Kantor Kabupaten (km)
(1)	(2)	(3)	(4)
1	Ngrayung	4.0	19
2	Jajar	3.0	18
3	Wonorejo	1.0	16
4	Sukorejo	0.5	11
5	Gandusari	0.1	10
6	Wonoanti	3.0	9
7	Widoro	2.5	10
6	Karanganyar	3.0	12
9	Melis	4.0	15
10	Krandegan	6.0	10
11	Sukorame	6.0	15

Sumber : BPS

Tabel 1.5 Nama Sungai yang melintasi Desa

No	Desa	Nama Sungai
(1)	(2)	(3)
1	Ngrayung	Tawing, Sumpet, Sumber Waru, Kali Rawung
2	Jajar	Tawing
3	Wonorejo	Tawing
4	Sukorejo	Tawing
5	Gandusari	Tawing
6	Wonoanti	-
7	Widoro	Tawing
6	Karanganyar	Munjungan, Tawing
9	Melis	Tawing
10	Krandegan	Munjungan, Tawing
11	Sukorame	Tawing, Kalianyar

Sumber : BPS

Tabel 1.6 Bahan Tambang/Galian

No	Jenis Tambang	Lokasi
(1)	(2)	(3)
1	Tanah Liat	Desa Ngrayung, Wonorejo, Sukorejo, Gandusari, Wonoanti, Sukorame
2	Pasir	Desa Ngrayung, Wonorejo, Sukorejo, Gandusari, Widoro, Karanganyar, Melis,
3	Batu Gunung dan Batu Belah	Desa Jajar, Karanganyar, Melis
4	Tanah Kaolin	

Sumber : Dinas Linduptamben

Tabel 1.7 Keadaan Geologi Kecamatan

No	Jenis Tanah	Persentase (%)
(1)	(2)	(3)
1.	Litosol	-
2.	Komplek Litosol Mediteran dan Rensime	-
3.	Aluvial Kelabu	-
4.	Komplek Litosol Coklat Kemerahan dan Litosol	-

Sumber : Dinas Linduptamben

Tabel 1.8 Jenis Tanah Menurut Bagian

No.	Bagian	Jenis Tanah
(1)	(2)	(3)
1	Utara	Mediteran
2	Timur	Aluvial
3	Selatan	Mediteran dan Aluvial
4	Barat	Mediteran

Sumber : Dinas Linduptamben

**1.9 Luas Lahan Berdasarkan Jenis Penggunaan
(Ha)**

No.	Penggunaan	2012	2013	2014	2015	2016
(1)	(2)	(3)	(4)	(5)	(6)	(7)
1	Tanah Sawah	1,118	1,118	1,181	1,182	1,182
	- Irigasi Teknis	80	80	80	417	417
	- Irigasi 1/2Teknis				231	231
	- Irigasi Sederhana	768	768	891		
	- Irigasi Desa / Non PU					
	-Tadah Hujan	270	270	210	534	534
2	Lahan Kering	2,887	2,887	2,761	2,823	2,823
	- Pekarangan	518	518	389	462	462
	- Tegal/ Kebun	1,015	1,015	1,015	1,018	1,018
	- Hutan Rakyat	303	303	306	306	306
	- Hutan Negara	1,051	1,051	1,051	1,037	1,037
3	Lahan Lainnya	1,491	1,491	1,491	1,491	1,491
	- Tambak					
	- Perkebunan	93	93	93	93	93
	- Lainnya	1,398	1,398	1,398	1,398	1,398
	Jumlah	5,496	5,496	5,433	5,496	5,496

Sumber : Mantri Tani Kec.Gandusari

**Tabel 1.10 Jumlah Hari Hujan Dan Curah Hujan
Tahun 2016**

No	Bulan	Hari Hujan	Curah Hujan	Hujan Maksimum	Rata-rata Curah Hujan
(1)	(2)	(3)	(4)	(5)	(6)
1.	Januari	12	166	52	14
2.	Pebruari	20	356	74	18
3.	Maret	12	107	35	9
4.	April	11	196	69	18
5.	Mei	12	110	21	9
6.	Juni	14	131	26	9
7.	Juli	12	83	15	8
8.	Agustus	11	195	98	16
9.	September	14	167	25	12
10.	Oktober	11	169	60	15
11.	Nopember	18	293	49	16
12.	Desember	14	191	58	14

Sumber : Pengamat Pengairan Kec.Gandusari

Tabel 1.11 Ketinggian dari Permukaan Laut per Desa

No	Desa	Ketinggian (m)
(1)	(2)	(3)
1	Ngrayung	122
2	Jajar	119
3	Wonorejo	112
4	Sukorejo	112
5	Gandusari	108
6	Wonoanti	105
7	Widoro	108
6	Karanganyar	103
9	Melis	106
10	Krandegan	100
11	Sukorame	102

Sumber : Pengamat Pengairan Kec.Gandusari

Keterangan : Diukur dari kantor Pemerintahan setempat (Balai Desa)

**Tabel 1.12 Banyaknya Sumber Air Menurut Penggunaan
2016**

No	Desa	Irigasi	Irigasi dan Air Minum	Jumlah
(1)	(2)	(3)	(5)	(6)
1	Ngrayung		6	6
2	Jajar		3	3
3	Wonorejo		2	2
4	Sukorejo		4	4
5	Gandusari		1	1
6	Wonoanti		6	6
7	Widoro		3	3
6	Karanganyar		3	3
9	Melis		-	-
10	Krandegan		-	-
11	Sukorame		1	1
Jumlah			29	29

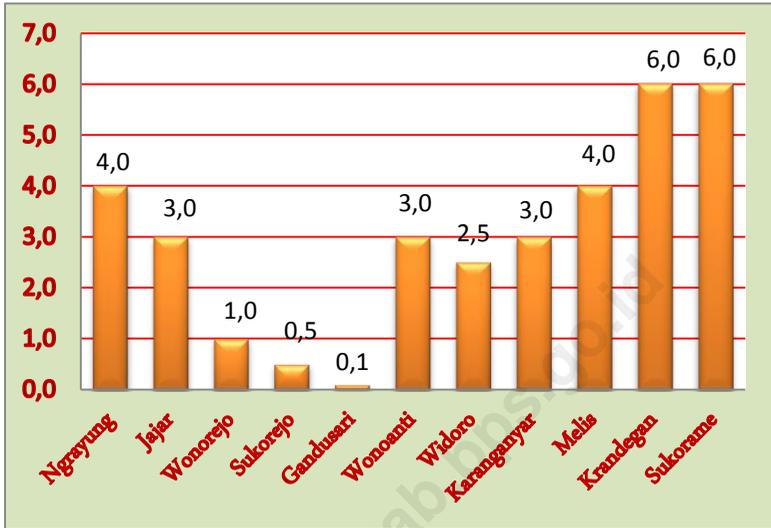
Sumber : Pengamat Pengairan Kec.Gandusari

**Tabel 1.13 Rata-rata Kedalaman Sumber Air Tanah (Sumur)
per Desa**

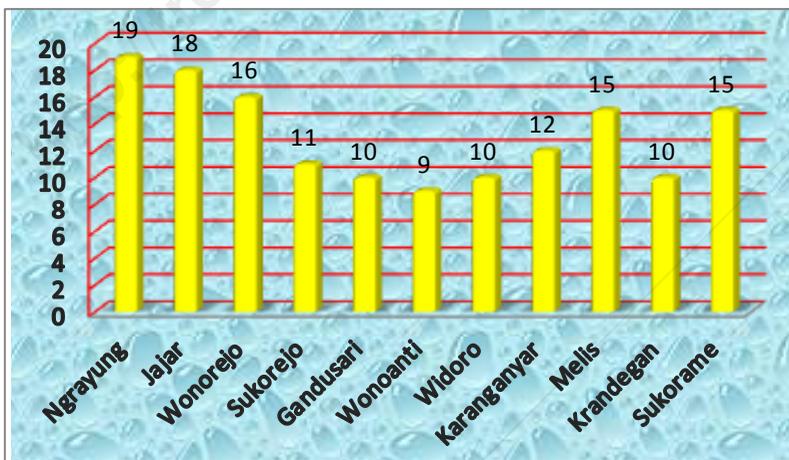
No	Desa	Kedalaman (m)
(1)	(2)	(3)
1	Ngrayung	18
2	Jajar	10
3	Wonorejo	8
4	Sukorejo	8
5	Gandusari	8
6	Wonoanti	7
7	Widoro	10
6	Karanganyar	12
9	Melis	8
10	Krandegan	10
11	Sukorame	9

Sumber : BPS

Grafik 1. Jarak dari Kantor Desa ke Kantor Kecamatan, 2016



Grafik 2. Jarak dari Kantor Desa ke Kantor Kabupaten, 2016



2

Pemerintahan

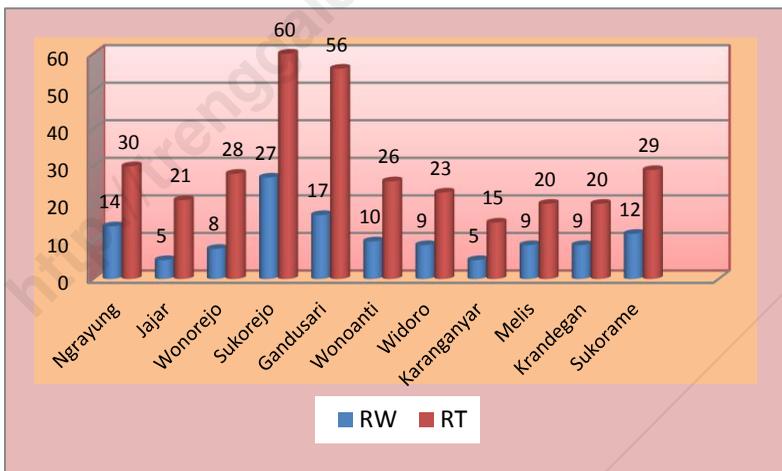
Government



Grafik 3. Jumlah Perangkat dan Dusun di Kecamatan Gandusari, 2016



Grafik 4. Jumlah RT dan RW di Kecamatan Gandusari, 2016



Tabel 2.1 Jumlah Dusun, Rukun Warga, dan Rukun Tetangga Tahun 2016

No	Desa	Dusun	Rukun Warga (RW)	Rukun Tetangga (RT)
(1)	(2)	(3)	(4)	(5)
1	Ngrayung	4	14	30
2	Jajar	3	5	21
3	Wonorejo	4	8	28
4	Sukorejo	5	27	60
5	Gandusari	7	17	56
6	Wonoanti	4	10	26
7	Widoro	5	9	23
6	Karanganyar	5	5	15
9	Melis	4	9	20
10	Krandegan	3	9	20
11	Sukorame	6	12	29
Jumlah		50	125	328
	2016	50	125	328
	2015	50	125	328
	2014	50	125	328
	2013	50	125	328
	2012	54	126	329

Sumber : Kantor Kec. Gandusari Bag. Pemerintahan

**Tabel 2.2 Jumlah Perangkat Desa
Tahun 2016**

No	Desa	Jumlah Perangkat
(1)	(2)	(3)
1	Ngrayung	10
2	Jajar	11
3	Wonorejo	12
4	Sukorejo	15
5	Gandusari	20
6	Wonoanti	14
7	Widoro	13
6	Karanganyar	12
9	Melis	11
10	Krandegan	10
11	Sukorame	13
Jumlah		141
2016		141
2015		141
2014		141
2013		144
2012		144

Sumber : Kantor Kec. Gandusari Bag. Pemerintahan

**Tabel 2.3 Banyaknya Perangkat Desa Menurut Jabatan per Desa
Tahun 2016**

No	Desa	Kepala Desa	Sekdes	Kasun
(1)	(2)	(3)	(4)	(5)
1	Ngrayung	1	1	4
2	Jajar	1	1	3
3	Wonorejo	1	1	4
4	Sukorejo	1	1	6
5	Gandusari	1	-	7
6	Wonoanti	1	1	4
7	Widoro	1	1	5
6	Karanganyar	1	-	5
9	Melis	1	1	4
10	Krandegan	1	1	3
11	Sukorame	1	1	5
Jumlah				
	2016	11	9	50
	2015	11	9	50

Sumber : Kantor Kec. Gandusari Bag. Pemerintahan

Lanjutan Tabel 2.3

No	Desa	Kepala Urusan				Umum	Teknis
		Pemerintahan	Pembangunan	Kesra	Keuangan		
(1)	(2)	(3)	(4)	(5)	(6)	(7)	(8)
1	Ngrayung	1	1	1	1	-	-
2	Jajar	1	1	1	-	1	2
3	Wonorejo	-	1	-	1	1	3
4	Sukorejo	1	1	1	1	1	3
5	Gandusari	1	1	-	1	1	8
6	Wonoanti	1	1	1	-	1	4
7	Widoro	1	1	1	-	1	2
6	Karanganyar	1	1	1	-	1	2
9	Melis	-	1	-	-	1	3
10	Krandegan	1	1	-	-	1	2
11	Sukorame	1	1	1	-	1	2
Jumlah		9	11	7	4	10	31
2016		9	11	7	4	10	31
2015		9	11	7	4	10	31

Sumber : Kantor Kec. Gandusari Bag. Pemerintahan

**Tabel 2.4 Luas Bengkok Pamong/ Perangkat Desa
Menurut Desa dan Jenis Tanah, Tahun 2016**

No	Desa	Luas Bengkok (Ha)		Jumlah
		Tanah Sawah	Tanah Kering	
(1)	(2)	(3)	(4)	(5)
1	Ngrayung	24.16	-	24.16
2	Jajar	12.72	-	12.72
3	Wonorejo	13.82	0.23	14.045
4	Sukorejo	29.6	-	29.6
5	Gandusari	31.96	-	31.96
6	Wonoanti	34.63	-	34.63
7	Widoro	17.03	0.98	18.01
6	Karanganyar	15.67	-	15.67
9	Melis	17.87	-	17.87
10	Krandegan	19.48	-	19.48
11	Sukorame	34.25	-	34.25
Jumlah		251.19	1.21	252.395

Sumber : Kantor Kec. Gandusari Bag. Pemerintahan

Tabel 2.5 Potensi Linmas per Desa Menurut Pendidikan Tahun 2016

No	Desa	Potensi Linmas	Pendidikan		Lat. Dasar	Belum Terlatih
			Lat. Penang. Bencana	Suskalak		
(1)	(2)	(3)	(4)	(5)	(6)	(7)
1	Ngrayung	30	1	5	6	25
2	Jajar	31	2	6	8	23
3	Wonorejo	30	1	2	3	28
4	Sukorejo	45	1	2	3	28
5	Gandusari	30	4	3	7	24
6	Wonoanti	34	2	4	6	25
7	Widoro	26	2	3	5	26
6	Karanganyar	20	3	5	8	23
9	Melis	20	1	4	5	26
10	Krandegan	23	3	2	5	26
11	Sukorame	33	2	4	6	25
Jumlah		322	22	40	62	279

Sumber : Kantor Kec.Gandusari Bagian Kamtib

**Tabel 2.6 Potensi Rakyat Terlatih Menurut Latihan Dasar
Tahun 2016**

No	Desa	Linmas	Kamra	Wanra	Jumlah
(1)	(2)	(3)	(4)	(5)	(6)
1	Ngrayung	30	-	-	30
2	Jajar	31	-	-	31
3	Wonorejo	30	-	-	30
4	Sukorejo	45	-	-	45
5	Gandusari	30	-	-	30
6	Wonoanti	34	-	-	34
7	Widoro	26	-	-	26
6	Karanganyar	20	-	-	20
9	Melis	20	-	-	20
10	Krandegan	23	-	-	23
11	Sukorame	33	-	-	33
Jumlah		322	-	-	322

Sumber : Kantor Kec.Gandusari Bagian Kamtib

Tabel 2.7 Jumlah Pemilih Terdaftar dan Suara Yang Masuk Pemilu Legislatif Tahun 2014 Dirinci Menurut Desa

No	Desa	Pemilih Terdaftar	Jumlah Suara Yang Masuk	Persentase	Jumlah TPS
(1)	(2)	(3)	(4)	(5)	(6)
1	Ngrayung	3,230	2,644	81.86	9
2	Jajar	2,266	1,671	73.74	7
3	Wonorejo	4,080	3,266	80.05	12
4	Sukorejo	7,212	5,884	81.59	19
5	Gandusari	5,240	4,097	78.19	15
6	Wonoanti	3,555	2,801	78.79	9
7	Widoro	2,369	1,868	78.85	7
6	Karanganyar	2,323	1,854	79.81	6
9	Melis	2,168	1,583	73.02	6
10	Krandegan	2,858	2,218	77.61	8
11	Sukorame	4,674	3390	72.53	12
Jumlah		39,975	31,276	78.24	110

Sumber : PPK Kec.Gandusari

**Tabel 2.8 Jumlah Suara Yang Sah Pemilu Legislatif Tahun 2014
Anggota DPRD Kab. Trenggalek, Dirinci Menurut Desa.**

No	Desa	NASDEM	PKB	PKS	PDI P	GOLKAR	GERINDRA
(1)	(2)	(3)	(4)	(5)	(6)	(7)	(8)
1	Ngrayung	113	537	167	349	141	16
2	Jajar	134	445	161	198	71	19
3	Wonorejo	192	792	165	961	404	47
4	Sukorejo	281	1,207	1,115	694	186	234
5	Gandusari	262	848	722	845	302	47
6	Wonoanti	75	273	740	636	107	58
7	Widoro	99	369	219	247	84	99
6	Karanganyar	59	486	166	293	223	35
9	Melis	90	597	93	170	77	30
10	Krandegan	73	502	106	393	264	46
11	Sukorame	60	1,132	323	1,127	95	106
Jumlah		1,438	7,188	3,977	5,913	1,954	737

Sumber : PPK Kec.Gandusari

Lanjutan Tabel 2.8

No	Desa	DEMOKRAT	PAN	PPP	HANURA	PBB	PKPI
(1)	(2)	(3)	(4)	(5)	(6)	(7)	(8)
1	Ngrayung	521	453	151	76	10	4
2	Jajar	89	106	293	174	5	1
3	Wonorejo	161	201	178	128	3	3
4	Sukorejo	445	425	1,050	134	1	4
5	Gandusari	135	235	400	212	10	2
6	Wonoanti	67	160	574	141	2	1
7	Widoro	110	52	516	51	6	1
6	Karanganyar	47	91	352	33	7	1
9	Melis	103	99	360	27	3	1
10	Krandegan	24	110	671	54	2	1
11	Sukorame	35	229	268	55	2	3
Jumlah		1,737	2,161	4,813	1,085	51	22

Sumber : PPK Kec.Gandusari

Tabel 2.9 Jumlah Suara Pemilu Legislatif Tahun 2014 Di Kec. Gandusari Dirinci Menurut Partai

No	Nama Partai	D P R. RI	DPRD. I	DPRD. II
(1)	(2)	(3)	(4)	(5)
1	NASDEM	1,157	1,165	1,438
2	PKB	5,827	6,596	7,188
3	PKS	2,694	2,603	3,977
4	PDI PERJUANGAN	4,156	3,647	5,913
5	GOLKAR	1,621	1,962	1,954
6	GERINDRA	1,618	4,122	737
7	DEMOKRAT	3,062	1,512	1,737
8	PAN	1,604	1,160	2,161
9	PPP	2,402	2,185	4,813
10	HANURA	1,077	658	1,085
14	PBB	373	96	51
15	PKPI	40	38	22
Jumlah		25,631	25,744	31,076
Suara yang sah		25,631	25,744	31,076
Suara Yang tidak sah		6,679	6,566	1,234
Jumlah suara yang masuk		32,310	32,310	32,310

Sumber : PPK Kec.Gandusari

Tabel 2.10 Jumlah Pemilih Terdaftar dan Suara Yang Masuk Pemilu Presiden Tahun 2014 Dirinci Menurut Desa

No	Desa	Pemilih Terdaftar	Jumlah Suara Yang Masuk	Persentase	Jumlah TPS
(1)	(2)	(3)	(4)	(5)	(6)
1	Ngrayung	3,244	2,644	81.50	9
2	Jajar	2,270	1,671	73.61	7
3	Wonorejo	4,103	3,266	79.60	12
4	Sukorejo	7,262	5,884	81.02	19
5	Gandusari	5,249	4,097	78.05	15
6	Wonoanti	3,551	2,801	78.88	9
7	Widoro	2,355	1,868	79.32	7
6	Karanganyar	2,329	1,857	79.73	6
9	Melis	2,144	1,583	73.83	6
10	Krandegan	2,901	2,218	76.46	8
11	Sukorame	4,622	3,390	73.34	12
Jumlah		40,030	31,279	78.14	110

Sumber : PPK Kec.Gandusari

Tabel 2.11 Jumlah Pemilih Suara Yang Sah Pemilu Presiden Tahun 2014 Dirinci Menurut Desa

No	Desa	Jumlah Suara Yang Sah	Jumlah Suara Yang Tdk Sah	H. Prabowo Subianto dan M. H. Hatta	Ir. H. Joko Widodo dan Drs. H. M. Jusuf Kalla
(1)	(2)	(3)	(4)	(5)	(6)
1	Ngrayung	2,624	20	724	1,900
2	Jajar	1,656	15	515	1,141
3	Wonorejo	3,240	26	1,181	2,059
4	Sukorejo	5,839	45	2,405	3,434
5	Gandusari	4,044	53	1,771	2,273
6	Wonoanti	2,785	16	1,114	1,671
7	Widoro	1,851	17	646	1,205
6	Karanganyar	1,818	39	626	1,192
9	Melis	1,563	20	588	975
10	Krandegan	2,189	29	937	1,252
11	Sukorame	3,364	26	1,227	2,137
Jumlah		30,973	306	11,734	19,239

Sumber : PPK Kec.Gandusari

Tabel 2.12 Jumlah Pemilih Terdaftar dan Suara Yang Masuk Pemilu Bupati dan Wakil Bupati Tahun 2016 Dirinci Menurut Desa

No	Desa	Pemilih Terdaftar	Jumlah Suara Yang Masuk	Persentase	Jumlah TPS
(1)	(2)	(3)	(4)	(5)	(6)
1	Ngrayung	3,333	2,489	74.68	9
2	Jajar	2,309	1,690	73.19	7
3	Wonorejo	4,199	3,191	75.99	12
4	Sukorejo	7,431	5,733	77.15	19
5	Gandusari	5,436	4,048	74.47	15
6	Wonoanti	3,583	2,967	82.81	9
7	Widoro	2,416	1,921	79.51	7
6	Karanganyar	2,361	1,841	77.98	6
9	Melis	2,154	1,696	78.74	6
10	Krandegan	2,998	2,278	75.98	8
11	Sukorame	4,587	3,588	78.22	12
Jumlah		40,807	31,442	77.05	110

Sumber : PPK Kec.Gandusari

Tabel 2.13 Jumlah Pemilih Suara Yang Sah Pemilu Bupati dan Wakil Bupati Tahun 2016 Dirinci Menurut Desa

No	Desa	Jumlah Suara Yang Sah	Jumlah Suara Yang Tdk Sah	Kholiq,SH.MSi dan Priyo Handoko, SH	Dr. Emil Elestianto, MSc dan Mochamad Nur Arifin
(1)	(2)	(3)	(4)	(5)	(6)
1	Ngrayung	2,419	70	409	2,010
2	Jajar	1,645	45	216	1,429
3	Wonorejo	3,145	46	295	2,850
4	Sukorejo	5,651	82	952	4,699
5	Gandusari	3,970	78	704	3,266
6	Wonoanti	2,951	16	373	2,578
7	Widoro	1,893	28	297	1,596
6	Karanganyar	1,803	38	499	1,304
9	Melis	1,682	14	342	1,340
10	Krandegan	2,260	18	408	1,852
11	Sukorame	3,540	48	1,627	1,913
Jumlah		30,959	483	6,122	24,837

Sumber : PPK Kec.Gandusari

3

Penduduk

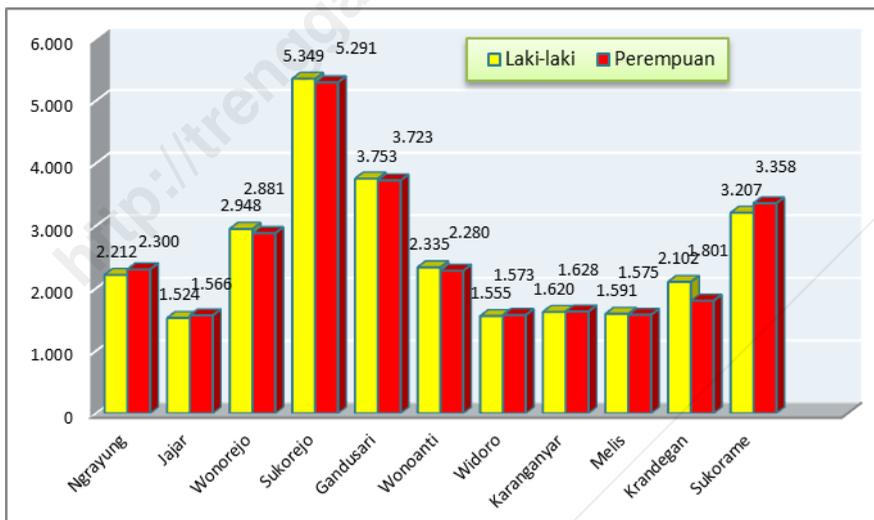
Population



Grafik 5. Jumlah Rumah Tangga dan Penduduk per Desa, 2016



Grafik 6. Jumlah Penduduk per Desa Menurut Jenis Kelamin, 2016



Tabel 3.1 Jumlah Rumah tangga, Penduduk, Pertambahan, Dan Kepadatannya, 2008 - 2016

Tahun	Rumah tangga	Penduduk	Pertambahan Penduduk	Kepadatan Penduduk (Jiwa/km2)
(1)	(2)	(3)	(4)	(5)
2008	15,655	48,385	0	929
2009	16,034	55,694	7,309	1,069
2010	16,035	55,019	-675	1,056
2011	16,035	55,237	218	1,060
2012	16,035	55,237	0	1,060
2013	18,816	55,500	263	1,065
2014	18,870	56,172	672	1,078
2015	19,015	56,275	103	1,080
2016	19,034	56,355	80	1,082

Sumber : Kantor Kec.Gandusari

Tabel 3.2 Jumlah Rumah tangga, Penduduk Menurut Jenis Kelamin, dan Sex Ratio per Desa, 2016

No	Desa	Rumah Tangga	Penduduk		Sex Ratio
			Laki-laki	Perempuan	
(1)	(2)	(3)	(4)	(5)	(6)
1	Ngrayung	1,650	2,214	2,317	104.65
2	Jajar	1,068	2,930	2,865	97.78
3	Wonorejo	1,751	1,520	1,581	104.01
4	Sukorejo	3,522	5,389	5,269	97.77
5	Gandusari	2,639	3,784	3,751	99.13
6	Wonoanti	1,612	2,337	2,305	98.63
7	Widoro	1,092	1,578	1,583	100.32
6	Karanganyar	1,112	1,629	1,619	99.39
9	Melis	967	1,596	1,546	96.87
10	Krandegan	1,430	2,120	1,834	86.51
11	Sukorame	2,191	3,220	3,368	104.60
Jumlah		19,034	28,317	28,038	99.01

Sumber : Kantor Kec.Gandusari

**Tabel 3.3 Luas Desa, Jumlah Penduduk,
Dan Kepadatan Penduduk, 2016**

No	Desa	Luas Desa (km ²)	Jumlah Penduduk	Kepadatan Penduduk (Jiwa/km ²)
(1)	(2)	(3)	(4)	(5)
1	Ngrayung	4.80	4,531	944
2	Jajar	4.80	5,795	1,207
3	Wonorejo	7.00	3,101	443
4	Sukorejo	7.30	10,658	1,460
5	Gandusari	5.70	7,535	1,322
6	Wonoanti	5.50	4,642	844
7	Widoro	2.50	3,161	1,264
6	Karanganyar	3.40	3,248	955
9	Melis	3.40	3,142	924
10	Krandegan	2.90	3,954	1,363
11	Sukorame	4.80	6,588	1,373
Jumlah		52.10	56,355	1,082

Sumber : Kantor Kec.Gandusari

Tabel 3.4 Penduduk Menurut Kewarganegaraan dan Jenis Kelamin per Desa, 2016

No	Desa	WNI		WNA	
		Laki-laki	Perempuan	Laki-laki	Perempuan
(1)	(2)	(3)	(4)	(5)	(6)
1	Ngrayung	2,214	2,317	-	-
2	Jajar	2,930	2,865	-	-
3	Wonorejo	1,520	1,581	-	-
4	Sukorejo	5,389	5,269	-	-
5	Gandusari	3,784	3,751	-	-
6	Wonoanti	2,337	2,305	-	-
7	Widoro	1,578	1,583	-	-
6	Karanganyar	1,629	1,619	-	-
9	Melis	1,596	1,546	-	-
10	Krandegan	2,120	1,834	-	-
11	Sukorame	3,220	3,368	-	-
Jumlah		28,317	28,038		

Sumber : Kantor Kec.Gandusari

Tabel 3.5 Banyaknya Kelahiran Menurut Jenis Kelamin Bayi per Desa, 2016

No	Desa	Laki-laki	Perempuan	Jumlah
(1)	(2)	(3)	(4)	(5)
1	Ngrayung	29	25	54
2	Jajar	27	37	64
3	Wonorejo	18	11	29
4	Sukorejo	50	33	83
5	Gandusari	42	39	81
6	Wonoanti	27	29	56
7	Widoro	18	17	35
6	Karanganyar	17	21	38
9	Melis	27	13	40
10	Krandegan	32	22	54
11	Sukorame	35	16	51
Jumlah		322	263	585

Sumber : Kantor Kec.Gandusari

Tabel 3.6 Banyaknya Kematian Menurut Jenis Kelamin per Desa, 2016

No	Desa	Laki-laki	Perempuan	Jumlah
(1)	(2)	(3)	(4)	(5)
1	Ngrayung	18	20	38
2	Jajar	24	34	58
3	Wonorejo	17	14	31
4	Sukorejo	31	34	65
5	Gandusari	33	26	59
6	Wonoanti	28	23	51
7	Widoro	12	14	26
6	Karanganyar	16	14	30
9	Melis	12	10	22
10	Krandegan	24	13	37
11	Sukorame	22	21	43
Jumlah		237	223	460

Sumber : Kantor Kec.Gandusari

Tabel 3.7 Banyaknya Penduduk Yang Datang Menurut Jenis Kelamin per Desa, 2016

No	Desa	Laki-laki	Perempuan	Jumlah
(1)	(2)	(3)	(4)	(5)
1	Ngrayung	27	26	53
2	Jajar	33	23	56
3	Wonorejo	19	16	35
4	Sukorejo	72	52	124
5	Gandusari	48	42	90
6	Wonoanti	47	46	93
7	Widoro	18	15	33
6	Karanganyar	26	18	44
9	Melis	26	6	32
10	Krandegan	36	39	75
11	Sukorame	42	26	68
Jumlah		394	309	703

Sumber : Kantor Kec.Gandusari

Tabel 3.8 Banyaknya Penduduk Yang Pindah Menurut Jenis Kelamin per Desa, 2016

No	Desa	Laki-laki	Perempuan	Jumlah
(1)	(2)	(3)	(4)	(5)
1	Ngrayung	31	19	50
2	Jajar	32	31	63
3	Wonorejo	12	19	31
4	Sukorejo	62	73	135
5	Gandusari	51	59	110
6	Wonoanti	30	14	44
7	Widoro	21	24	45
6	Karanganyar	25	23	48
9	Melis	29	19	48
10	Krandegan	21	21	42
11	Sukorame	32	20	52
Jumlah		346	322	668

Sumber : Kantor Kec.Gandusari

Tabel 3.9 Jumlah Penduduk Usia Sekolah 2016

No.	Desa	Kelompok Umur Usia Sekolah	
		5 - 6 Tahun	7 - 12 Tahun
(1)	(2)	(5)	(6)
1	Ngrayung	122	396
2	Jajar	70	200
3	Wonorejo	148	445
4	Sukorejo	265	827
5	Gandusari	168	596
6	Wonoanti	119	353
7	Widoro	78	253
6	Karanganyar	84	270
9	Melis	81	251
10	Krandegan	119	364
11	Sukorame	170	533
Jumlah		1,424	4,488

Sumber : BPS Kab. Trenggalek

Tabel 3.10 Banyaknya Rumah Tangga Sasaran per Desa

No	Desa	Jumlah Rumah Tangga Sasaran PPLS 2008	Jumlah Rumah Tangga Sasaran PPLS 2011	Jumlah Rumah Tangga Sasaran PBDT 2015
(1)	(2)	(3)	(3)	(4)
1	Ngrayung	393	473	384
2	Jajar	181	453	491
3	Wonorejo	367	473	490
4	Sukorejo	545	957	754
5	Gandusari	528	518	678
6	Wonoanti	279	285	747
7	Widoro	154	337	362
6	Karanganyar	199	387	342
9	Melis	198	419	348
10	Krandegan	87	313	342
11	Sukorame	324	770	829
Jumlah		3,255	5,385	5,767

Sumber : BPS Kab. Trenggalek

Tabel 3.11 Penduduk Yang Pindah Menurut Tujuan Dan Jenis Kelamin 2016

No	Uraian	Laki-laki	Perempuan	Jumlah
(1)	(2)	(3)	(4)	(5)
1	WNI			
	- Pindah Antar Negara	-	-	-
	- Pindah Antar Propinsi	-	-	-
	- Pindah Antar Kabupaten	58	47	105
	- Pindah Antar Kecamatan	288	275	563
2	WNA			
	- Pindah Antar Negara	-	-	-
	- Pindah Antar Propinsi	-	-	-
	- Pindah Antar Kabupaten	-	-	-
	- Pindah Antar Kecamatan	-	-	-
	Jumlah	346	322	668

Sumber : Kantor Kec.Gandusari

Tabel 3.12 Penduduk Yang Datang Menurut Asal Dan Jenis Kelamin 2016

No	Uraian	Laki-laki	Perempuan	Jumlah
(1)	(2)	(3)	(4)	(5)
1	WNI			
	- Datang Antar Negara	-	-	-
	- Datang Antar Propinsi	-	-	-
	- Datang Antar Kabupaten	36	42	78
	- Datang Antar Kecamatan	358	267	625
2	WNA			
	- Datang Antar Negara	-	-	-
	- Datang Antar Propinsi	-	-	-
	- Datang Antar Kabupaten	-	-	-
	- Datang Antar Kecamatan	-	-	-
	Jumlah	394	309	703

Sumber : Kantor Kec.Gandusari

Tabel 3.13 Penduduk Menurut Kelompok Umur Per Desa 2016

No	Desa	0 - 4 Tahun	5 - 9 Tahun	10 - 14 Tahun	15 - 19 Tahun
(1)	(2)	(3)	(4)	(5)	(6)
1	Ngrayung	285	313	338	288
2	Jajar	183	172	165	191
3	Wonorejo	380	368	374	371
4	Sukorejo	716	661	725	739
5	Gandusari	460	494	453	496
6	Wonoanti	303	295	293	283
7	Widoro	199	198	222	204
6	Karanganyar	206	213	233	213
9	Melis	217	203	227	312
10	Krandegan	308	297	310	297
11	Sukorame	399	434	448	428
Jumlah		3,656	3,648	3,788	3,822

Sumber : BPS Kab. Trenggalek

Lanjutan tabel 3.13

No	Desa	20 - 24 Th	25 - 29 Th	30 - 34 Th	35 - 39 Th
(1)	(2)	(3)	(4)	(5)	(6)
1	Ngrayung	211	252	319	346
2	Jajar	209	184	179	220
3	Wonorejo	330	381	383	420
4	Sukorejo	730	712	664	754
5	Gandusari	397	415	480	539
6	Wonoanti	284	307	346	321
7	Widoro	153	155	179	215
6	Karanganyar	150	188	220	241
9	Melis	215	181	162	198
10	Krandegan	234	246	253	312
11	Sukorame	301	300	378	433
Jumlah		3,214	3,321	3,563	3,999

Sumber : BPS Kab. Trenggalek

Lanjutan tabel 3.13

No	Desa	40 - 44 Th	45 - 49 Th	50 - 54 Th	55 - 59 Th
(1)	(2)	(3)	(4)	(5)	(6)
1	Ngrayung	360	349	300	265
2	Jajar	210	181	180	165
3	Wonorejo	454	367	337	303
4	Sukorejo	770	678	526	513
5	Gandusari	606	568	506	397
6	Wonoanti	346	330	346	258
7	Widoro	244	248	191	186
6	Karanganyar	238	210	183	181
9	Melis	204	192	195	180
10	Krandegan	314	270	287	201
11	Sukorame	457	431	382	368
Jumlah		4203	3824	3433	3017

Sumber : BPS Kab. Trenggalek

Lanjutan tabel 3.13

No	Desa	60 - 64 Th	65 - 69 Th	70 - 74 Th	> 75 Tahun
(1)	(2)	(3)	(4)	(5)	(6)
1	Ngrayung	184	154	139	170
2	Jajar	111	99	87	77
3	Wonorejo	211	139	140	189
4	Sukorejo	337	315	205	318
5	Gandusari	275	217	173	257
6	Wonoanti	181	136	120	187
7	Widoro	112	105	97	129
6	Karanganyar	154	116	100	88
9	Melis	101	113	70	152
10	Krandegan	157	98	109	132
11	Sukorame	265	202	153	273
Jumlah		2088	1694	1393	1972

Sumber : BPS Kab. Trenggalek

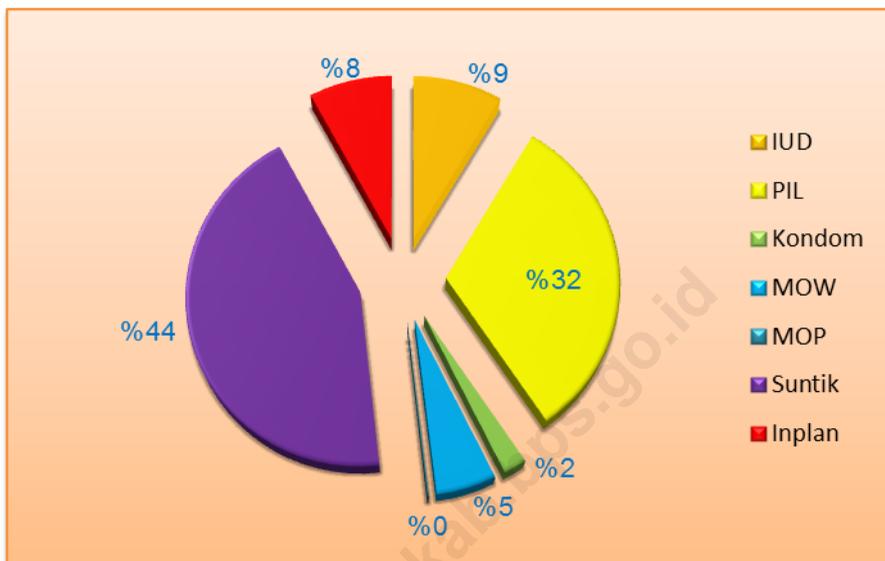
4

Sosial

Social



Grafik 7. Jumlah Akseptor KB Lestari Menurut Alat Kontrasepsi, 2016



Grafik 8. Jumlah Sekolah TK dan Sekolah Dasar Negeri, 2016



Tabel 4.1 Jumlah Sekolah, Kelas, Murid, dan Guru BA / RA , Tahun 2016

No	Desa	Sekolah	Ruang Belajar	Murid	Guru
(1)	(2)	(3)	(4)	(5)	(6)
1	Ngrayung	1	2	38	3
2	Jajar	1	3	62	4
3	Wonorejo	1	2	59	3
4	Sukorejo	4	6	188	13
5	Gandusari	2	5	83	8
6	Wonoanti	1	2	29	3
7	Widoro	0	0	0	0
8	Karanganyar	1	2	29	3
9	Melis	1	2	20	2
10	Krandegan	2	4	133	9
11	Sukorame	1	2	90	4
Jumlah		15	30	731	52

Sumber : UDP Kec. Gandusari

Tabel 4.2 Jumlah Sekolah, Kelas, Murid, dan Guru Taman Kanak-kanak, Tahun 2016

No	Desa	Sekolah	Ruang Belajar	Murid	Guru
(1)	(2)	(3)	(4)	(5)	(6)
1	Ngrayung	3	6	50	3
2	Jajar	2	4	43	1
3	Wonorejo	2	4	48	4
4	Sukorejo	6	18	249	19
5	Gandusari	4	8	147	7
6	Wonoanti	3	6	86	6
7	Widoro	2	4	66	3
8	Karanganyar	2	4	63	4
9	Melis	1	2	25	1
10	Krandegan	1	2	23	1
11	Sukorame	4	8	139	6
Jumlah		30	66	939	55

Sumber : UDP Kec. Gandusari

Tabel 4.3 Jumlah Sekolah, Kelas, Murid, dan Guru Sekolah Dasar/ MI, Tahun 2016

No	Desa	Sekolah	Kondisi Ruang Belajar			Murid	Guru
			baik	rusak ringan	rusak berat		
(1)	(2)	(3)	(4)	(5)	(6)	(7)	(8)
1	Ngrayung	4	17	3	3	201	38
2	Jajar	3	10	4	1	211	25
3	Wonorejo	3	12	4	2	316	32
4	Sukorejo	11	59	8	10	1,328	133
5	Gandusari	6	29	8	2	480	53
6	Wonoanti	4	13	3	7	295	36
7	Widoro	4	12	8	4	205	30
8	Karanganyar	3	11	5	3	276	31
9	Melis	2	10	4	1	186	19
10	Krandegan	3	8	3	9	392	34
11	Sukorame	4	23	8	0	492	38
Jumlah		47	204	58	42	4,382	469

Tabel 4.4 Jumlah Ruang Belajar Sekolah Dasar/ MI Menurut Status, Tahun 2016

No	Desa	Jumlah Sekolah	Ruang Belajar			Jumlah
			Asli	Pinjam	Sewa	
(1)	(2)	(3)	(4)	(5)	(6)	(7)
1	Ngrayung	4	23	-	-	23
2	Jajar	3	15	-	-	15
3	Wonorejo	3	18	-	-	22
4	Sukorejo	11	77	-	-	85
5	Gandusari	6	39	-	-	39
6	Wonoanti	4	23	-	-	23
7	Widoro	4	24	-	-	24
8	Karanganyar	3	19	-	-	19
9	Melis	2	15	-	-	15
10	Krandegan	3	20	-	-	20
11	Sukorame	4	31	-	-	31
Jumlah		47	304	-	-	304

Tabel 4.5 Banyaknya Murid Sekolah Dasar Menurut Jenis Kelamin, Tahun 2016

No	Desa	Jenis Kelamin		Jumlah
		Laki-laki	Perempuan	
(1)	(2)	(3)	(4)	(5)
1	Ngrayung	75	74	149
2	Jajar	60	45	105
3	Wonorejo	98	79	177
4	Sukorejo	482	346	828
5	Gandusari	174	179	353
6	Wonoanti	115	98	213
7	Widoro	107	83	190
8	Karanganyar	105	117	222
9	Melis	45	46	91
10	Krandegan	32	26	58
11	Sukorame	171	179	350
Jumlah		1,464	1,272	2,736

Sumber : UDP Kec.Gandusari

Tabel 4.6 Banyaknya Murid Madrasah Ibtidaiyah Menurut Jenis Kelamin Tahun 2016

No	Desa	Jenis Kelamin		Jumlah
		Laki-laki	Perempuan	
(1)	(2)	(3)	(4)	(5)
1	Ngrayung	24	28	52
2	Jajar	48	58	106
3	Wonorejo	66	73	139
4	Sukorejo	195	205	400
5	Gandusari	51	76	127
6	Wonoanti	23	29	52
7	Widoro	10	5	15
8	Karanganyar	25	29	54
9	Melis	54	41	95
10	Krandegan	148	186	334
11	Sukorame	75	67	142
Jumlah		719	797	1,516

Tabel 4.7 Jumlah Peserta Ujian Nasional (UN) Sekolah Dasar Tahun 2016

No	Desa	Jumlah Peserta	Lulus	Tidak Lulus
(1)	(2)	(3)	(4)	(5)
1	Ngrayung	38	38	-
2	Jajar	22	22	-
3	Wonorejo	42	42	-
4	Sukorejo	171	171	-
5	Gandusari	82	82	-
6	Wonoanti	37	37	-
7	Widoro	34	34	-
8	Karanganyar	40	40	-
9	Melis	23	23	-
10	Krandegan	15	15	-
11	Sukorame	55	55	-
Jumlah		559	559	-

Sumber : UDP Kec. Gandusari

54Tabel 4.8 Banyaknya Sekolah, Ruang Belajar, Murid, Dan Guru SD/MI Menurut Status Tahun 2016

No	Status	Sekolah	Ruang Belajar	Murid	Guru
(1)	(2)	(3)	(4)	(5)	(6)
1.	Negeri	28	476	1,908	315
2.	Swasta	19	92	2,344	154
Jumlah		47	568	4,252	469

Sumber : UDP Kec. Gandusari

Tabel 4.9 Rata-rata Murid per Sekolah per Ruang Belajar Guru per Sekolah, Murid per Guru di SD/MI Menurut Status Sekolah, Tahun 2016

No	Status	Murid per Sekolah	Murid per Ruang Belajar	Guru per Sekolah	Murid per Guru
(1)	(2)	(3)	(4)	(5)	(6)
1.	Negeri	68	4	11	6
2.	Swasta	123	25	8	15

Sumber : UDP Kec. Gandusari

Tabel 4.10 Banyaknya Murid SD Menurut Jenis Kelamin dan Status Sekolah Tahun 2016

No	Status	SD	Banyaknya Murid		
			Laki-laki	Perempuan	Jumlah
(1)	(2)	(3)	(4)	(5)	(6)
1.	Negeri	28	982	926	1,908
2.	Swasta	3	482	346	828
Jumlah		31	1,464	1,272	2,736

Sumber : UDP Kec. Gandusari

Tabel 4.11 Banyaknya Murid Madrasah Ibtidaiyah Menurut Jenis Kelamin dan Status Sekolah Tahun 2016

No	Status	MI	Banyaknya Murid		
			Laki-Laki	Perempuan	Jumlah
(1)	(2)	(3)	(4)	(5)	(6)
1.	Negeri	-	-	-	-
2.	Swasta	16	719	797	1,516
Jumlah		16	719	797	1,516

Sumber : UDP Kec. Gandusari

Tabel 4.12 Jumlah Sekolah Lanjutan Menurut Status Sekolah Tahun 2016

No	Status	SMP	SLTA	
			Umum	Kejuruan
(1)	(2)	(3)	(4)	(5)
1.	Negeri	2	-	-
2.	Swasta	3	-	2
Jumlah		5	0	2

Sumber : SMP dan SMA di Kecamatan Gandusari

Tabel 4.13 Jumlah Ruang Belajar di Sekolah Lanjutan Menurut Status Sekolah Tahun 2016

No	Status	SMP	SLTA	
			Umum	Kejuruan
(1)	(2)	(3)	(4)	(5)
1.	Negeri	32	-	-
2.	Swasta	22	-	11
Jumlah		54	0	11

**Tabel 4.14 Jumlah Siswa Baru SMP menurut Asal dan Jenis Kelamin
Tahun 2016**

Sekolah	SD		MI		Jumlah		
	L	P	L	P	L	P	L+P
(1)	(2)	(3)	(4)	(5)	(6)	(7)	(8)
SMP Negeri	90	145	20	16	110	161	542
SMP Swasta	73	62	35	54	108	116	448
Jumlah	163	207	55	70	218	277	990

**Tabel 4.15 Jumlah Rombongan Belajar SMP di Kecamatan Gandusari
Tahun 2016**

Sekolah	Tingkat			Jumlah
	7	8	9	
(1)	(2)	(3)	(4)	(5)
SMP Negeri	11	10	11	32
SMP Swasta	8	7	7	22
Jumlah	19	17	18	54

Tabel 4.16 Hasil UAS/UN menurut Status Sekolah Tahun 2016

Sekolah	Peserta		Lulus		Tidak Lulus	
	L	P	L	P	L	P
(1)	(2)	(3)	(4)	(5)	(6)	(7)
SMP Negeri	144	147	144	147	-	-
SMP Swasta	92	109	92	109	-	-
Jumlah	236	256	236	256	-	-

Tabel 4.17 Jumlah Siswa menurut Rombongan dan Status Sekolah Tahun 2016

Sekolah	Tingkat					
	7		8		9	
	L	P	L	P	L	P
(1)	(2)	(3)	(4)	(5)	(6)	(7)
SMP Negeri	110	161	189	139	118	124
SMP Swasta	108	116	122	106	108	117
Jumlah	218	277	311	245	226	241

Tabel 4.18 Jumlah Ruang di SMP menurut fungsinya Tahun 2016

No.	Ruang	Negeri	Swasta	Jumlah
(1)	(2)	(3)	(4)	(5)
1	Laboratorium	7	5	12
2	Perpustakaan	2	2	4
3	Ketrampilan	1	1	2
4	UKS	2	2	4
5	Koperasi/ Toko	2	2	4
6	BP / BK	2	2	4
7	Kepala Sekolah	2	3	5
8	Guru	2	2	4
9	TU	2	2	4
10	OSIS	2	1	3
11	Kamar Mandi / WC	24	13	37
12	Gudang	1	3	4
13	Ibadah	2	2	4
14	Asrama Siswa	-	2	2
15	Olah Raga	-	1	1
16	MultiMedia	1	-	1
17	Lainnya	-	-	0
Jumlah				

Tabel 4.19 Jumlah Guru di SMP menurut Statusnya Tahun 2016

No.	Sekolah	Guru					
		Tetap		Tidak Tetap		Bantu	
		L	P	L	P	L	P
(1)	(2)	(3)	(4)	(5)	(6)	(7)	(8)
1	SMP Negeri	40	39	-	-	-	-
2	SMP Swasta	24	26	7	11	0	0
Jumlah		64	65	7	11	0	0

* Guru tetap : termasuk Guru Yayasan

Tabel 4.20 Jumlah Guru di Sekolah Lanjutan Menurut Status Sekolah Tahun 2016

No	Status	SMP	SLTA		Jumlah
			Umum	Kejuruan	
(1)	(2)	(3)	(4)	(5)	(6)
1.	Negeri	79	-	-	79
2.	Swasta	68	47	-	115
Jumlah		147	47	-	194

Tabel 4.21 Jumlah Ruang Belajar di Sekolah Lanjutan menurut Status Sekolah Tahun 2016

Status	SMP			Jumlah
	Baik	Rusak Ringan	Rusak Berat	
(1)	(2)	(3)	(4)	(5)
Negeri	32	-	-	32
Swasta	22	-	-	22
	54			54
Jumlah				

Tabel 4.22 Rata - rata Murid Per Sekolah, Ruang Belajar per Murid, Murid per Guru Menurut Status Sekolah Di SMP

No.	Status	Murid per Sekolah	Murid per Ruang Belajar	Murid per Guru
(1)	(2)	(3)	(4)	(5)
1.	Negeri	421	23	7
2.	Swasta	226	26	9

Tabel 4.23 Banyaknya Murid di Sekolah Lanjutan Tahun 2016

No.	Status	SMP	SLTA	
			Umum	Kejuruan
(1)	(2)	(3)	(4)	(5)
1.	Negeri	841	-	-
2.	Swasta	677	-	227
Jumlah		1518		227

Tabel 4.24 Jumlah Siswa Baru SLTA / MA menurut Asal dan Jenis Kelamin Tahun 2016

Status	SMP		MTS		Jumlah
	L	P	L	P	
(1)	(2)	(3)	(4)	(5)	(6)
Negeri	-	-	-	-	-
Swasta	25	35	6	2	68
Jumlah	25	35	6	2	68

Tabel 4.25 Jumlah Murid SLTA / MA Menurut Rombongan Kelas dan Status Sekolah Tahun 2016

Status	Kelas			Jumlah
	10	11	12	
(1)	(2)	(3)	(4)	(5)
Negeri	-	-	-	-
Swasta	68	78	81	227

Tabel 4.26 Jumlah Guru SLTA/ MA Menurut Statusnya Tahun 2016

Status	Guru			Jumlah
	Tetap	Tidak Tetap	Bantu	
(1)	(2)	(3)	(4)	(5)
Negeri	-	-	-	-
Swasta	44	3	-	47
Jumlah	44	3		47

Tabel 4.27 Jumlah Ruang Belajar Di SLTA / MA Menurut Status Sekolah Tahun 2016

No	Status	Baik	Rusak Ringan	Rusak Berat	Jumlah
(1)	(2)	(3)	(4)	(5)	(6)
1	Negeri	-	-	-	-
2	Swasta	11	-	-	11
Jumlah		11	-	-	11

Tabel 4.28 Hasil UAS/ UN SLTA MA Tahun 2016

NO	Sekolah	Peserta		Lulus	
		P	L	P	L
(1)	(2)	(3)	(4)	(5)	(6)
1	Negeri	-	-	-	-
2	Swasta	31	23	31	23
Jumlah		31	23	31	23

Tabel 4.29 Rata - rata Murid per Sekolah, Murid per Ruang, Murid per Guru SLTA / MA Tahun 2016

No.	Sekolah	Murid per Sekolah	Murid per Ruang	Murid per Guru	Guru per Sekolah
(1)	(2)	(3)	(4)	(5)	(6)
1.	Negeri	-	-	-	-
2.	Swasta	76	21	5	16

Tabel 4.30 Jumlah Ruang di SLTA / MA menurut fungsinya Tahun 2016

No.	Ruang	Negeri	Swasta	Jumlah
(1)	(2)	(3)	(4)	(5)
1	Laboratorium	-	7	7
2	Perpustakaan	-	1	1
3	Ketrampilan	-	-	0
4	UKS	-	-	0
5	Koperasi/ Toko	-	-	0
6	BP / BK	-	-	0
7	Kepala Sekolah	-	2	2
8	Guru	-	3	3
9	TU	-	2	2
10	OSIS	-	-	0
11	Kamar Mandi / WC	-	9	9
12	Gudang	-	2	2
13	Ibadah	-	2	2
14	Asrama Siswa	-	4	4
15	Olah Raga	-	-	0
16	MultiMedia	-	-	0
17	Lainnya	-	-	0
Jumlah				

Tabel 4.31 Jumlah Fasilitas Kesehatan

No	Fasilitas	2015	2016
(1)	(2)	(3)	(4)
1.	Rumah Sakit	-	-
2.	Puskesmas	2	2
3.	Puskesmas Pembantu	4	4
4.	BKIA	7	7
5.	Klinik	2	2
6.	Apotik	2	2
7.	Polindes	10	10
8.	Posyandu	61	61
Jumlah		88	88

Sumber : Puskesmas Kec. Gandusari

Tabel 4.32 Jumlah Tenaga Kesehatan

No	Fasilitas	2015	2016
(1)	(2)	(3)	(4)
1.	Dokter Gigi	1	1
2.	Dokter Umum	8	8
3.	Dokter Spesialis	-	-
4.	Penilik Kesehatan	4	4
5.	Perawat	39	39
6.	Bidan	22	22
7.	Tenaga Kesehatan / Administrasi	18	18
8.	Dukun Bayi Terlatih	13	13
Jumlah		105	105

Sumber : Puskesmas Kec. Gandusari

Tabel 4.33 Pasangan Usia Subur (PUS) dan Akseptor KB Lestari Menurut Alat Kontrasepsi yang Digunakan Tahun 2016

No.	Uraian	Jumlah
(1)	(2)	(3)
1.	P U S	8,944
2.	Akseptor KB Lestari	9,958
	- IUD	951
	- PIL	4,245
	- Kondom	340
	- MOW	567
	- MOP	36
	- Suntik	3,819
	- Inplan	0
3.	Persentase R. 2 Terhadap R. 1	111.34

Suber : Kec. Gandusari

Tabel 4.34 Realisasi Pencapaian Akseptor KB Baru Menurut Alat Kontrasepsi Tahun 2016

No	Desa	IUD	PIL	Kondom	MOW	MOP	Suntik	Inplan
(1)	(2)	(3)	(4)	(5)	(6)	(7)	(8)	(9)
1	Ngrayung	25	504	20	64	17	360	0
2	Jajar	12	147	0	16	2	285	0
3	Wonorejo	47	385	26	0	0	418	0
4	Sukorejo	16	1511	58	0	0	214	0
5	Gandusari	333	781	55	281	8	839	0
6	Wonoanti	148	285	18	72	6	275	0
7	Widoro	199	103	12	103	0	176	0
8	Karanganyar	7	90	8	0	0	65	0
9	Melis	7	126	9	18	2	157	0
10	Krandegan	6	82	9	13	1	326	0
11	Sukorame	151	231	125	0	0	704	0
Jumlah		951	4,245	340	567	36	3,819	0

Sumber : Kec. Gandusari

Tabel 4.35 Jumlah Keluarga Sejahtera Tahun 2016

No	Desa	Pra Sejahtera	Sejahtera			
			I	II	III	III Plus
(1)	(2)	(3)	(4)	(5)	(6)	(7)
1	Ngrayung	237	944	210	185	72
2	Jajar	331	431	151	141	0
3	Wonorejo	1,650	81	21	5	2
4	Sukorejo	313	1,145	1,665	344	55
5	Gandusari	417	370	453	351	49
6	Wonoanti	698	609	215	74	16
7	Widoro	203	56	47	53	67
8	Karanganyar	583	343	175	6	3
9	Melis	563	247	115	38	4
10	Krandegan	427	395	325	243	36
11	Sukorame	1367	425	267	82	47
Jumlah		6,789	5,046	3,644	1,522	351

Suber : PLKB Kec. Gandusari

Tabel 4.36 Gangguan Kriminalitas Menurut Jenisnya Tahun 2016

No.	Jenis Kriminalitas	Dilaporkan	Diselesaikan
(1)	(2)	(3)	(4)
1.	Pencurian Kayu Hutan	-	-
2.	Pembunuhan	-	-
3.	Pencurian Dengan Pemberatan	4	4
4.	Penganiayaan	1	1
5.	Penipuan dan atau Penggelapan	-	-
6.	Pembakaran	-	-
7.	Perampasan	-	-
8.	Curanmor	1	1
9.	Miras	1	1
10.	Lain-lain**	1	1
Jumlah		8	8

Sumber : Polsek Kec. Gandusari

Keterangan :

* SP 3 (tersangka gila)

** Perda 3 / 02 (menebang kayu rakyat tanpa ijin)

Tabel 4.37 Gangguan Kecelakaan Lalu lintas Tahun 2013 - 2016

No.	Uraian	2014	2015	2016
1.	Meninggal Dunia	8	4	0
2.	Luka Berat	15	16	27
3.	Luka Ringan	15	20	51
4.	Kerugian Materi (000 Rp)			
5.	Jumlah Laka	30	37	48

Sumber : Polsek Kec. Gandusari

Tabel 4.38 Pelanggaran Penegakan Perda Tahun 2016

No	Uraian	Jumlah	Sejahtera			Ket
			Pembinaan	Tipiring	Upaya Lain	
(1)	(2)	(3)	(4)	(5)	(6)	(7)
1	Pelanggaran Lainnya	-				

Sumber : Kantor Kec. Gandusari

Tabel 4.39 Pelanggaran Penegakan Perda 2016

No	Uraian	Jumlah	Tindak Lanjut		Ket
			Sudah	Belum	
(1)	(2)	(3)	(4)	(5)	(6)
1	Pelanggaran Lalin	36	36		
2	Penganiayaan	4	4		
3	Pencurian	18	18		

Sumber : Kantor Kec. Gandusari

Tabel 4.40 Kejadian Bencana Tahun 2016

No	Desa	Jenis Bencana	Taksiran Kerugian	Jumlah Korban	Keterangan
(1)	(2)	(3)	(4)	(5)	(6)
1	Ngrayung	banjir	1,365,000,000	186	
2	Jajar	banjir	167,000,000	148	
3	Wonorejo	banjir	187,400,000	465	
4	Sukorejo	banjir	188,000,000	286	
5	Gandusari	banjir	175,600,000	452	
6	Wonoanti	-	-	-	
7	Widoro	banjir	37,500,000	48	
8	Karanganyar	banjir	-	-	
9	Melis	-	-	-	
10	Krandegan	-	-	-	
11	Sukorame	-	-	-	
Jumlah			2,120,500,000	1,585	

Sumber : Kantor Kec. Gandusari

Tabel 4.41 Peristiwa Nikah, Talak, Cerai, dan Rujuk Tahun 2016

No	Desa	Nikah	Talak	Cerai	Rujuk
(1)	(2)	(3)	(4)	(5)	(6)
1	Ngrayung	31	2	1	-
2	Jajar	15	3	1	-
3	Wonorejo	31	2	2	-
4	Sukorejo	62	5	0	-
5	Gandusari	45	5	4	-
6	Wonoanti	24	2	0	-
7	Widoro	17	0	2	-
8	Karanganyar	21	2	2	-
9	Melis	13	1	1	-
10	Krandegan	37	0	1	-
11	Sukorame	37	3	0	-
Jumlah		333	25	14	

Sumber : KUA Kec. Gandusari

Tabel 4.42 Jumlah Taman Kanak-kanak Al Quran, 2016

No	Desa	TKA
(1)	(2)	(3)
1	Ngrayung	4
2	Jajar	10
3	Wonorejo	10
4	Sukorejo	29
5	Gandusari	24
6	Wonoanti	6
7	Widoro	2
8	Karanganyar	5
9	Melis	11
10	Krandegan	23
11	Sukorame	20
Jumlah		144

Sumber : KUA Kec. Gandusari

Tabel 4.43 Tanah Wakaf per Desa (Ha) Tahun 2016

No	Desa	Perwakafan			Luas (m2)
		Bersertifikat	Ber AIW/ PAIW	Belum Ber AIW /PAIW	
(1)	(2)	(3)	(4)	(5)	(6)
1	Ngrayung	15	4	36	3,687.0
2	Jajar	11	4	15	1,550.0
3	Wonorejo	16	2	23	2,676.0
4	Sukorejo	50	1	74	18,846.0
5	Gandusari	22	3	52	4,744.5
6	Wonoanti	17	2	25	5,349.0
7	Widoro	8	1	27	2,715.7
8	Karanganyar	17	2	23	4,797.0
9	Melis	14	1	27	10,479.0
10	Krandegan	14	5	10	4,279.0
11	Sukorame	8	0	22	3,411.0
Jumlah		192	25	334	62,534.2

Sumber : Kantor Urusan Agama (KUA) Kec. Gandusari

Tabel. 4.44 Jumlah Tempat Ibadah Tahun 2016

No.	Desa	Masjid	Mushola / Langgar	Gereja katholik	Gereja Protestan	Pura
(1)	(2)	(3)	(4)	(5)	(6)	(7)
1	Ngrayung	25	15	-	-	-
2	Jajar	6	13	-	-	-
3	Wonorejo	12	13	-	-	-
4	Sukorejo	26	49	-	-	-
5	Gandusari	19	36	-	-	-
6	Wonoanti	11	16	-	-	-
7	Widoro	15	13	-	-	-
8	Karanganyar	7	18	-	-	-
9	Melis	9	19	-	-	-
10	Krandegan	5	23	-	-	-
11	Sukorame	12	28	-	-	-
Jumlah		147	243			

Sumber : Kantor Urusan Agama (KUA) Kec. Gandusari

Tabel 4.45 Pemanfaatan Pelayanan Kesehatan Menurut Status Bayar per Bulan, Tahun 2016

No.	Bulan	Bayar	Gratis		askes
			Kartu Sehat	Lainnya	
(1)	(2)	(3)	(4)	(5)	(6)
1.	Januari	338	228	-	78
2.	Pebruari	362	243	-	72
3.	Maret	247	246	-	86
4.	April	310	258	-	81
5.	Mei	354	312	-	112
6.	Juni	312	255	-	105
7.	Juli	304	233	-	92
8.	Agustus	317	297	-	97
9.	September	262	254	-	97
10.	Oktober	337	314	-	121
11.	Nopember	386	328	-	109
12.	Desember	372	321	-	116
Jumlah		3,901	3,289		1,166

Sumber : Puskesmas Karanganyar

Tabel 4.46 Pemanfaatan Pelayanan Kesehatan Menurut Status Bayar per Bulan, Tahun 2016

No.	Bulan	Bayar	Gratis		askes
			Kartu Sehat	Lainnya	
(1)	(2)	(3)	(4)	(5)	(6)
1.	Januari	832	645	-	138
2.	Pebruari	723	601	-	136
3.	Maret	682	399	-	119
4.	April	714	621	-	148
5.	Mei	523	412	-	126
6.	Juni	712	624	-	112
7.	Juli	588	365	-	116
8.	Agustus	632	466	-	142
9.	September	534	422	-	132
10.	Oktober	643	464	-	145
11.	Nopember	587	454	-	114
12.	Desember	543	458	-	119
Jumlah		7,713	5,931		1,547

Sumber : Puskesmas Gandusari

Tabel 4.47 Pemanfaatan Pelayanan Kesehatan Menurut Jenis Pelayanan dan Jumlah Hari Rawat per Bulan, Tahun 2016

No.	Bulan	Jenis Pelayanan			
		Pengobatan	Gigi	Pencegahan KIA	Lainnya
(1)	(2)	(3)	(4)	(5)	(6)
1.	Januari	579	42	7	-
2.	Pebruari	654	35	6	-
3.	Maret	542	38	4	-
4.	April	635	44	3	-
5.	Mei	488	63	5	-
6.	Juni	576	38	6	-
7.	Juli	543	48	7	-
8.	Agustus	573	32	8	-
9.	September	461	57	15	-
10.	Oktober	584	48	13	-
11.	Nopember	650	65	8	-
12.	Desember	636	58	12	-
Jumlah		6,921	568	94	

Sumber : Puskesmas Karanganyar

Tabel 4.48 Pemanfaatan Pelayanan Kesehatan Menurut Jenis Pelayanan dan Jumlah Hari Rawat per Bulan, Tahun 2016

No.	Bulan	Jenis Pelayanan			
		Pengobatan	Gigi	Pencegahan KIA	Lainnya
(1)	(2)	(3)	(4)	(5)	(6)
1.	Januari	968	123	201	-
2.	Pebruari	906	92	252	-
3.	Maret	978	82	229	-
4.	April	995	78	276	-
5.	Mei	894	91	318	-
6.	Juni	957	82	247	-
7.	Juli	859	108	286	-
8.	Agustus	1,099	93	216	-
9.	September	1,023	96	198	-
10.	Oktober	1,025	87	154	-
11.	Nopember	986	121	265	-
12.	Desember	1,021	98	174	-
Jumlah		11,711	1,151	2,816	

Sumber : Puskesmas Gandusari

Tabel 4.49 Kunjungan Menurut Kelompok Umur per Bulan Tahun 2016

No.	Bulan	Kelompok Umur				Total Kunjungan
		<1 th	1-4 th	5-15 th	>15 th	
(1)	(2)	(3)	(4)	(5)	(6)	(7)
1.	Januari	48	38	98	354	628
2.	Pebruari	46	45	105	423	695
3.	Maret	68	42	102	284	584
4.	April	56	48	124	335	682
5.	Mei	53	38	98	451	556
6.	Juni	79	33	84	386	620
7.	Juli	75	45	97	392	598
8.	Agustus	46	29	103	326	613
9.	September	52	31	68	305	533
10.	Oktober	43	46	72	346	645
11.	Nopember	41	41	118	421	723
12.	Desember	42	38	135	465	706
Jumlah		649	474	1,204	4,488	7,583

Sumber : Puskesmas Karanganyar

Tabel 4.50 Kunjungan Menurut Kelompok Umur per Bulan Tahun 2016

No.	Bulan	Kelompok Umur				Total Kunjungan
		<1 th	1-4 th	5-15 th	>15 th	
(1)	(2)	(3)	(4)	(5)	(6)	(7)
1.	Januari	32	30	213	1,620	1,895
2.	Pebruari	34	56	168	1,975	2,233
3.	Maret	29	33	234	689	985
4.	April	32	46	421	887	1,386
5.	Mei	34	57	198	620	909
6.	Juni	21	45	184	119	369
7.	Juli	26	36	200	1,152	1,414
8.	Agustus	20	68	264	1,120	1,472
9.	September	37	42	241	275	595
10.	Oktober	28	86	207	964	1,285
11.	Nopember	224	97	231	986	1,538
12.	Desember	263	68	307	1,325	1,963
Jumlah		780	664	2,868	11,732	16,044

Sumber : Puskesmas Gandusari

Tabel 4.51 Petugas Kesehatan Menurut Desa Dan Profesinya Tahun 2016

No	Desa	Dokter	Bidan	Mantri Kes/ Perawat	Dukun Pijat	Dukun Bayi	Petugas Kes. Lainnya
	(1)	(2)	(3)	(4)	(5)	(6)	(7)
1	Ngrayung	-	3	3	2	2	-
2	Jajar	-	1	4	-	-	2
3	Wonorejo	1	1	1	1	1	-
4	Sukorejo	4	5	10	-	2	-
5	Gandusari	1	2	1	-	1	6
6	Wonoanti	1	1	4	-	1	-
7	Widoro	-	1	6	-	1	-
8	Karanganyar	1	1	1	-	2	-
9	Melis	1	1	4	3	1	2
10	Krandegan	-	1	3	-	1	-
11	Sukorame	1	5	2	-	1	-
Jumlah		9	22	39	6	13	10

Sumber : Profil Desa

Tabel 4.52 Fasilitas Kesehatan Menurut Desa dan Jenisnya Tahun 2016

No	Desa	Puskesmas/ PusTu	BKIA/ Rumah Bersalin	Polindes	Posyandu
	(1)	(2)	(3)	(4)	(5)
1	Ngrayung	1	1	1	5
2	Jajar	-	-	1	4
3	Wonorejo	-	-	1	5
4	Sukorejo	1	3	1	8
5	Gandusari	-	1	1	6
6	Wonoanti	1	-	1	7
7	Widoro	-	-	1	6
8	Karanganyar	1	1	1	5
9	Melis	-	-	1	4
10	Krandegan	1	1	1	5
11	Sukorame	1	-	1	6
Jumlah		6	7	10	61

Sumber : Profil Desa

Tabel 4.53 Organisasi Kesenian Menurut Desa dan Jenisnya Tahun 2016

Desa	Jaranan	Reog	Orkes	Berjanjen
(1)	(2)	(3)	(4)	(5)
1 Ngrayung	2	-	2	-
2 Jajar	-	-	-	-
3 Wonorejo	1	-	-	-
4 Sukorejo	-	-	2	-
5 Gandusari	1	-	2	-
6 Wonoanti	-	-	-	-
7 Widoro	1	-	-	-
8 Karanganyar	1	-	-	-
9 Melis	-	-	-	-
10 Krandegan	-	-	-	-
11 Sukorame	-	-	-	-
Jumlah	6	-	6	-

Sumber : Profil Desa

Tabel 4.54 Perkumpulan Olah Raga Menurut Desa dan Jenisnya Tahun 2016

Desa	Sepak Bola	Volly Ball	Silat/ Karate	Bulu Tangkis
(1)	(2)	(3)	(4)	(5)
1 Ngrayung	1	1	-	-
2 Jajar	-	1	-	-
3 Wonorejo	1	1	-	-
4 Sukorejo	1	1	-	-
5 Gandusari	1	-	-	-
6 Wonoanti	1	3	-	1
7 Widoro	-	-	-	-
8 Karanganyar	-	1	-	2
9 Melis	-	1	-	-
10 Krandegan	1	-	-	-
11 Sukorame	1	3	-	-
Jumlah	7	9	-	-

Sumber : Profil Desa

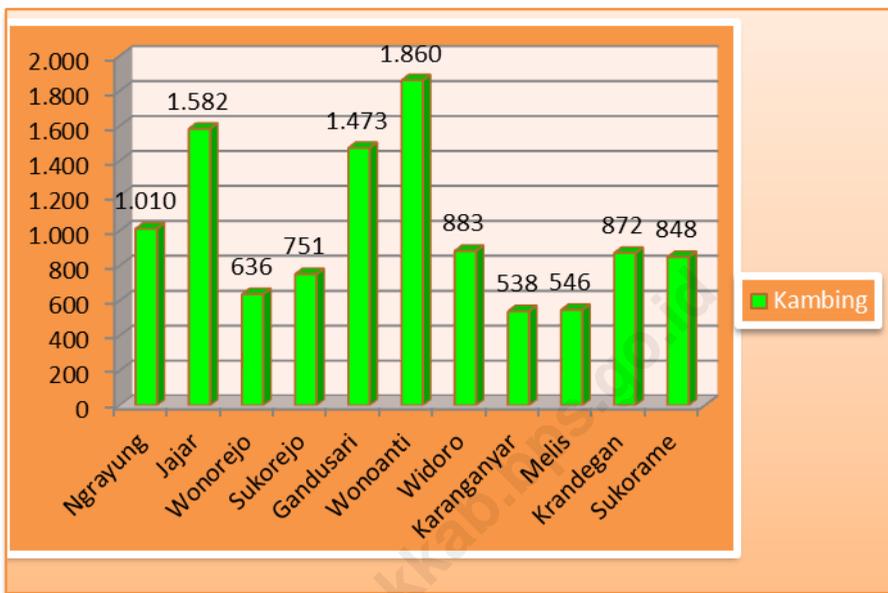
5

Pertanian

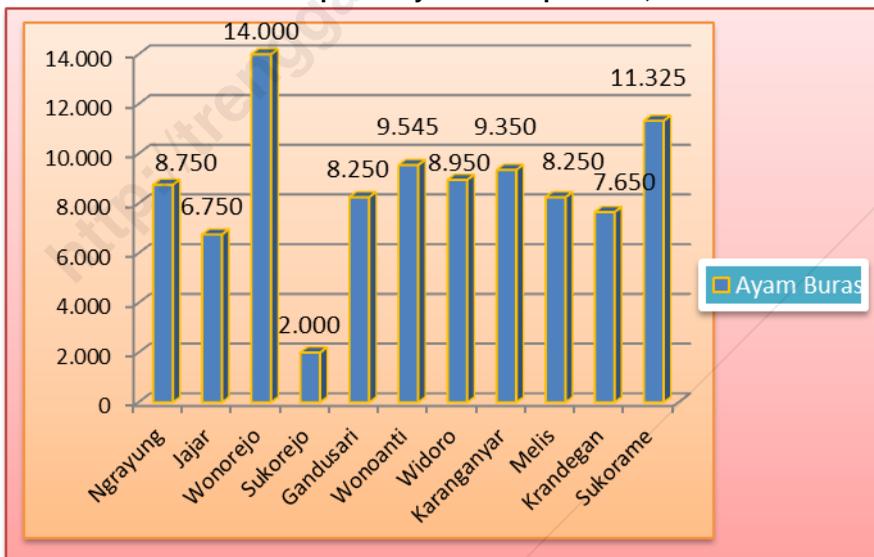
Agricultural



Grafik 9. Populasi Ternak Kambing per Desa, 2016



Grafik 10. Populasi Ayam Buras per Desa, 2016



Tabel 5.1 Luas Tanah Menurut Penggunaan (Ha) Tahun 2016

No.	Jenis Tanah	Luas Tanah
(1)	(2)	(3)
1.	Tanah Sawah	1,118
2	Tanah Kering :	4,378
	- Tanah Tegal / Ladang	1,015
	- Tanah Perkebunan Rakyat	303
	- Tanah Bangunan dan Sekitarnya	1,398
	- Tanah lain-lain	611
	- Tanah Hutan Negara	1,051
	Jumlah	5,496

Sumber : Mantri Tani / Podes

Tabel 5.2 Sarana Produksi dan Pengairan

No	Sarana	Jumlah	
		2015	2016
(1)	(2)	(3)	(4)
1.	Kios KUD	1	1
2	Kios Non KUD	25	25
3.	Dam	1	1
4.	Cek Dam	15	15
5.	Pompa Air	126	126
6.	Diesel Air	250	250
Jumlah		418	418

Tabel 5.3 Alat-alat Pertanian Yang Masih Dapat Digunakan

No	Jenis Alat	Jumlah	
		2015	2016
(1)	(2)	(3)	(4)
1.	Pengolah Tanah	31	31
	- Traktor Roda 2	31	59
	- Traktor Roda 4	-	1
2.	Pemberantas Jasad	561	561
	- Hand Spryer	575	575
	- Emposan	-	-
3.	Pengolah Padi	421	421
	- Perontok Padi	412	412
	- Pengering Padi		
	- Penggiling Padi	9	9
	Jumlah	1013	2069

Sumber : Mantri Tani Kec. Gandusari

Tabel 5.4 Luas Sawah Menurut Jenis Pengairan (Ha) Tahun 2016

No	Desa	Teknis	Setengah Teknis	Sederhana PU	Non PU	Tadah Hujan	Jumlah
(1)	(2)	(3)	(4)	(5)	(6)	(7)	(8)
1	Ngrayung	-	25,000	-	-	85,070	110,070
2	Jajar	-	27,000	-	-	7,170	34,170
3	Wonorejo	-	-	-	-	55,820	55,820
4	Sukorejo	-	-	-	-	119,000	119,000
5	Gandusari	-	31,000	-	-	137,520	168,520
6	Wonoanti	24,000	32,000	-	-	98,300	130,300
7	Widoro	25,000	37,000	-	-	11,000	48,000
8	Karanganyar	30,000	55,300	-	-	-	55,300
9	Melis	75,000	8,000	-	-	30,800	38,800
10	Krandegan	111,000	9,900	-	-	-	9,900
11	Sukorame	191,000	8,000	-	-	5,640	13,640
Jumlah		456,000	150,200			145,740	295,940

Sumber : Mantri Tani Kec. Gandusari

Tabel 5.5 Luas Tanah Kering Menurut Penggunaan (Ha) Tahun 2016

No.	Desa	Diusahakan Untuk Pertanian	Tidak Diusakan Untuk Pertanian		Tanah Hutan		Jumlah
			Tegal	Pekarangan	Negara	Rakyat	
(1)	(2)	(3)	(4)	(5)	(6)	(7)	(8)
1	Ngrayung	109	207.62	50.7	164	39	570.32
2	Jajar	56	178.44	35.46	212	17	498.9
3	Wonorejo	45	371.08	57.22	52	33	558.3
4	Sukorejo	85	304.87	93.28	107	51	641.15
5	Gandusari	127	36	63.36	136	38	400.36
6	Wonoanti	142	166.85	112.15	97	47	565
7	Widoro	72	67	40.12	102	13	294.12
8	Karanganyar	85	50.05	65.25	59	11	270.3
9	Melis	83	26.9	141	56	9	315.9
10	Krandegan	111	21.75	54.33	29	7	223.08
11	Sukorame	199	94	86	37	38	454
	Jumlah	1114	1524.56	798.87	1051	303	4791.43

Sumber : Mantri Tani Kec. Gandusari

Tabel 5.6 Luas Panen Tanaman Bahan Makanan (Ha) Tahun 2016

No	Jenis Tanaman	2015	2016
(1)	(2)	(3)	(4)
1.	Padi Sawah	2,330	2,896
2.	Padi Ladang	70	170
3.	Jagung	1,136	945
4.	Ubi Kayu	1,218	70
5.	Ubi Jalar		
6.	Kacang Tanah	202	277
7.	Kedelai	690	739
Jumlah		5,646	5,097

Sumber : Mantri Tani Kec. Gandusari

Tabel 5.7 Produksi Tanaman Bahan Makanan Per Ha (Ton) Tahun 2016

No	Jenis Tanaman	Bentuk Produksi	Jumlah (Kwintal)
(1)	(2)	(3)	(4)
1.	Padi Sawah	Gabah kering panen	18,187
2.	Padi Ladang	Gabah kering panen	750
3.	Jagung	Gelondong	5,350
4.	Ubi Kayu		38,500
5.	Ubi Jalar		-
6.	Kacang Tanah		445
7.	Kedelai		1,354
Jumlah			64,586

Sumber : Mantri Tani Kec. Gandusari

Tabel 5.8 Produksi Buah-buahan (Kwintal) Tahun 2016

No	Jenis Buah-buahan	Jumlah (Kwintal)
(1)	(2)	(3)
1.	Alpukat	-
2.	Belimbing	105
3.	Durian	-
4.	Duku	-
5.	Jambu Biji	36
6.	Mangga	1,925
7.	Melon	1,674
8.	Nangka	486
9.	Pepaya	842
10.	Pisang	3,694
11.	Rambutan	-
12.	Sawo	-
13.	Salak	30
14.	Sukun	-
Jumlah		8,792

Sumber : Mantri Tani Kec. Gandusari

Tabel 5.9 Jumlah Tanaman Sayuran Tahunan Yang Menghasilkan menurut jenisnya (pohon) Tahun 2016

No	Jenis Sayuran	Jumlah (Pohon)
(1)	(2)	(3)
01.	Blimbing Wuluh	-
02.	Jengkol	-
03.	Kluwih	-
04.	Melinjo	-
05.	Petai	-
Jumlah		0

Sumber : Mantri Tani Kec. Gandusari

Tabel 5.10 Jumlah Produksi Tanaman Sayuran Tahunan Yang Menghasilkan menurut jenisnya (kwintal) Tahun 2016

No	Jenis Sayuran	Jumlah (Kwintal)
(1)	(2)	(3)
01.	Blimbing Wuluh	-
02.	Jengkol	-
03.	Kluwih	-
04.	Melinjo	-
05.	Petai	-
Jumlah		

Sumber : Mantri Tani Kec. Gandusari

Tabel 5.11 Jumlah Luas Panen Tanaman Sayuran Semusim Yang Menghasilkan menurut jenisnya (hektar) Tahun 2016

No	Jenis Sayuran	Jumlah (Hektar)
(1)	(2)	(3)
01.	Bawang Daun	-
02.	Bawang Merah	1
03.	Bayam	2
04.	Buncis	-
05.	Cabai Rawit	7
06.	Kacang Panjang	10
07.	Kangkung	2
08.	Labu Siam	-
09.	Ketimun	-
10.	Sawi	-
11.	Terong	1
12.	Tomat	2
Jumlah		

Sumber : Mantri Tani Kec. Gandusari

**Tabel 5.12 Jumlah Luas Panen Tanaman Biofarmaka menurut jenisnya (m²)
Tahun 2016**

No	Jenis Biofarmaka	Jumlah (m ²)
(1)	(2)	(3)
01.	Temu Kunci	1,000
02.	Temu ireng	1,000
03.	Temu lawak	1,000
04.	Lempuyang	2,000
05.	Kunyit	10,000
06.	Sambiloto	-
07.	Keji Beling	-
08.	Kencur	1,000
09.	Mahkota Dewa	-
10.	Lengkuas	5,000
11.	Mengkudu	486
12.	Jahe	10,000
Jumlah		31,486

Sumber : Mantri Tani Kec. Gandusari

Tabel 5.13 Jumlah Produksi Tanaman Biofarmaka menurut jenisnya Tahun 2016

No	Jenis Biofarmaka	Jumlah (Kg)
(1)	(2)	(3)
01.	Temu Kunci	1,100
02.	Temuireng	1,500
03.	Temulawak	2,000
04.	Lempuyang	5,200
05.	Kunyit	33,000
06.	Sambiloto	-
07.	Keji Beling	-
08.	Kencur	1,200
09.	Mahkota Dewa	-
10.	Lengkuas	12,500
11.	Mengkudu	-
12.	Jahe	10,500
Jumlah		67,000

Sumber : Mantri Tani Kec. Gandusari

Tabel 5.14 Luas Areal Perkebunan Menurut Jenis Tanaman (Ha)

No	Jenis Tanaman	Luas (Ha)	
		2015	2016
(1)	(2)	(4)	(4)
01.	Cengkeh	124	124
02.	Kelapa	570	570
03.	Kopi	175	175
04.	Kapuk Randu	35	35
05.	Vanili	-	-
06.	Jambu mete	-	-
07.	Kakao	-	-
08.	Kenanga	-	-
09.	Pandan anyaman	-	-
10.	Tebu	6	7
11.	Tembakau	-	-
12.	Nilam	-	-
Jumlah		910	911

Sumber : Mantri Tani Kec. Gandusari

Tabel 5.15 Luas Hutan Menurut Fungsi Hutan Dan Reboisasi (Ha)

No	Uraian	Luas (Ha)	
		2015	2016
(1)	(2)	(3)	(4)
01.	Luas Hutan	2,497	2,497
	- Lindung	586	586
	- produksi	2,497	2,497
	- Wisata	-	-
	- Lainnya	-	-
02.	Reboisasi	-	-
	Jumlah	3,083	3,084

Tabel 5.16 Populasi Ternak per Desa 2016

No	Desa	Ternak Besar			Ternak Kecil	
		Sapi	Kerbau	Kuda	Kambing	Domba
(1)	(2)	(3)	(4)	(5)	(6)	(7)
1	Ngrayung	190	-	-	1,000	30
2	Jajar	79	-	-	978	10
3	Wonorejo	125	-	-	290	80
4	Sukorejo	315	-	-	1,350	165
5	Gandusari	480	-	-	1,864	30
6	Wonoanti	284	-	1	1,870	25
7	Widoro	125	-	2	1,003	10
8	Karanganyar	146	-	-	516	104
9	Melis	166	-	-	568	26
10	Krandegan	237	-	-	860	214
11	Sukorame	236	-	-	1,180	60
Jumlah		2,383		3	11,479	754

Sumber : Dinas Peternakan / Mantri Ternak Kecamatan Gandusari

Tabel 5.17 Populasi Unggas dan Aneka Ternak per Desa 2016

No	Desa	Ayam Ras	Ayam Buras	Itik	Enthok	Angsa
(1)	(2)	(3)	(4)	(5)	(6)	(7)
1	Ngrayung	50,000	7,000	6,000	-	90
2	Jajar	-	1,296	204	-	16
3	Wonorejo	7,000	3,000	2,000	-	40
4	Sukorejo	11,000	4,571	350	-	86
5	Gandusari	8,500	7,800	100	-	25
6	Wonoanti	-	3,286	2,010	-	15
7	Widoro	6,000	5,040	1,750	-	10
8	Karanganyar	12,900	2,021	591	-	21
9	Melis	1,650	3,870	408	-	45
10	Krandegan	400	3,152	5,500	-	15
11	Sukorame	13,000	1,261	4,000	-	12
Jumlah		110,450	42,297	22,913		375

Sumber : Dinas Peternakan / Mantri Ternak Kecamatan Gandusari

Tabel 5.18 Luas Tanaman Padi dan Palawija Menurut Desa dan Jenisnya (Ha)

No	Desa	Padi	Jagung	Ubi Kayu	Ubi Jalar	Kacang Tanah	Kedelai
	(1)	(2)	(3)	(4)	(5)	(6)	(7)
1	Ngrayung	111	40	40	-	6	50
2	Jajar	23	75	30	-	5	20
3	Wonorejo	72	10	127	-	5	5
4	Sukorejo	142	55	47	-	9	101
5	Gandusari	289	5	116	-	4.5	4
6	Wonoanti	157	50	1	-	2	50
7	Widoro	174	42	62	-	24	65
8	Karanganyar	135	15	32	-	15	53
9	Melis	99	12	40	-	5	62
10	Krandegan	116	19	15	-	6	65
11	Sukorame	349	58	2	-	1	18
	Jumlah	1,667	381	512	-	82.50	493.00

Sumber : Profil Desa

Tabel 5.19 Produksi Padi dan Palawija Menurut Desa dan Jenisnya (Ton Ha) Tahun 2016

No	Desa	Padi	Jagung	Ubi Kayu	Ubi Jalar	Kacang Tanah	Kedelai
	(1)	(2)	(3)	(4)	(5)	(6)	(7)
1	Ngrayung	7.20	6.60	75.00	-	12.00	60.00
2	Jajar	13.00	6.00	15.00	-	15.00	64.00
3	Wonorejo	1.75	1.00	2.90	-	0.50	0.50
4	Sukorejo	6.80	7.00	5.80	-	62.00	73.00
5	Gandusari	6.00	6.50	7.50	-	3.50	2.00
6	Wonoanti	5.00	9.00	7.00	-	5.00	4.00
7	Widoro	6.80	6.60	7.80	-	7.00	1.90
8	Karanganyar	6.50	6.00	6.00	-	84.00	13.00
9	Melis	8.00	26.00	2.00	-	1.00	25.00
10	Krandegan	7.70	5.50	4.00	-	40.00	34.00
11	Sukorame	5.40	5.50	9.00	-	7.20	4.30
Jumlah		74.15	85.70	142.00		237.20	281.70

Sumber : Profil Desa

Tabel 5.20 Banyaknya Tanaman Buah-buahan Menurut Jenisnya (Pohon) Tahun 2016

No.	Desa	Alpukat	Mangga	Duku/ Langsat	Durian	Nangka
	(1)	(2)	(3)	(4)	(5)	(6)
1	Ngrayung	-	2128	-	775	331
2	Jajar	-	1987	-	1931	352
3	Wonorejo	-	876	-	1106	309
4	Sukorejo	-	1507	-	1041	305
5	Gandusari	-	898	-	575	210
6	Wonoanti	-	1349	-	877	371
7	Widoro	-	400	-	73	144
8	Karanganyar	-	228	-	27	270
9	Melis	-	400	-	31	338
10	Krandegan	-	515	-	-	856
11	Sukorame	-	798	-	269	851
	Jumlah	-	11086	-	6705	4337

Sumber : Mantri Pertanian

**Tabel 5.21 Jumlah Rumah Tangga Perikanan Menurut Jenisnya
2016**

No.	Jenis	2014	2015	2016
	(1)	(2)	(3)	(4)
1	Perikanan Laut	-	-	-
2	Perikanan Darat	52	68	128
Jumlah		0	0	128

Sumber : Dinas Perikanan

Tabel 5.22 Luas Panen, Produktivitas Dan Produksi Per Sub Round Tanaman Padi Sawah Kecamatan Gandusari Tahun 2016

No.	Sub Round	Luas Panen (Ha)	Produktivitas (Ku/Ha)	Produksi (Ton)
(1)	(2)	(3)	(4)	(5)
01.	Januari s/d April	1,081	61.42	6,640
02.	Mei s/d Agustus	776	66.23	5,137
03.	September s/d Desember	216	65.42	1,411
	Januari s/d Desember	2,072	63.63	13,187

Tabel 5.23 Luas Panen, Produktivitas Dan Produksi Per Sub Round Tanaman Padi Sawah Kecamatan Gandusari Tahun 2016

No.	Sub Round	Luas Panen (Ha)	Produktivitas (Ku/Ha)	Produksi (Ton)
(1)	(2)	(3)	(4)	(5)
01.	Januari s/d April	1,081	61.42	6,640
02.	Mei s/d Agustus	446	66.23	5,137
03.	September s/d Desember	216	65.42	1,411
	Januari s/d Desember	2,072	63.63	13,187

Sumber : Mantri Tani Kec Gandusari.

Tabel 5.24 Luas Panen, Produktivitas Dan Produksi Per Sub Round Tanaman Padi Ladang Kecamatan Gandusari Tahun 2016

No.	Sub Round	Luas Panen (Ha)	Produktivitas (Ku/Ha)	Produksi (Ton)
(1)	(2)	(3)	(4)	(5)
01.	Januari s/d April	248	50.03	1,241
02.	Mei s/d Agustus	-	-	-
03.	September s/d Desember	-	-	-
	Januari s/d Desember	248	50.03	1,241

Tabel 5.25 Luas Panen, Produktivitas Dan Produksi Per Sub Round Tanaman Palawija (Jagung) Kecamatan Gandusari Tahun 2016

No.	Sub Round	Luas Panen (Ha)	Produktivitas (Ku/Ha)	Produksi (Ton)
(1)	(2)	(3)	(4)	(5)
01.	Januari s/d April	653	57.55	3,758
02.	Mei s/d Agustus	83	61.20	508
03.	September s/d Desember	151	78.96	1,194
	Januari s/d Desember	887	61.54	5,460

Sumber : Mantri Tani Kec Gandusari.

Tabel 5.26 Luas Panen, Produktivitas Dan Produksi Per Sub Round Tanaman Palawija (Ubi Kayu) Kecamatan Gandusari Tahun 2016

No.	Sub Round	Luas Panen (Ha)	Produktivitas (Ku/Ha)	Produksi (Ton)
(1)	(2)	(3)	(4)	(5)
01.	Januari s/d April	50	270.87	1,354
02.	Mei s/d Agustus	70	224.72	1,573
03.	September s/d Desember	1,821	221.42	40,321
	Januari s/d Desember	1,941	222.81	43,248

Tabel 5.27 Luas Panen, Produktivitas Dan Produksi Per Sub Round Tanaman Palawija (Kedelai) Kecamatan Gandusari Tahun 2016

No.	Sub Round	Luas Panen (Ha)	Produktivitas (Ku/Ha)	Produksi (Ton)
(1)	(2)	(3)	(4)	(5)
01.	Januari s/d April	6.00	16.47	10
02.	Mei s/d Agustus	323	18.77	606
03.	September s/d Desember	691	16.69	1,153
	Januari s/d Desember	1,020	17.35	1,769

Sumber : Mantri Tani Kec Gandusari.

Tabel 5.28 Luas Panen, Produktivitas Dan Produksi Per Sub Round Tanaman Palawija (Kacang Tanah) Kecamatan Gandusari Tahun 2016

No.	Sub Round	Luas Panen (Ha)	Produktivitas (Ku/Ha)	Produksi (Ton)
(1)	(2)	(3)	(4)	(5)
01.	Januari s/d April	84	14.43	121
02.	Mei s/d Agustus	22	17.35	39
03.	September s/d Desember	95	15.75	149
	Januari s/d Desember	201	15.38	309

Tabel 5.29 Luas Panen, Produktivitas Dan Produksi Per Sub Round Tanaman Palawija (Kacang Hijau) Kecamatan Gandusari Tahun 2016

No.	Sub Round	Luas Panen (Ha)	Produktivitas (Ku/Ha)	Produksi (Ton)
(1)	(2)	(3)	(4)	(5)
01.	Januari s/d April	-	-	-
02.	Mei s/d Agustus	-	-	-
03.	September s/d Desember	-	-	-
	Januari s/d Desember	-	-	-

Sumber : Mantri Tani Kec Gandusari.

<http://trenggalekkab.bps.go.id>

<http://trenggalekkab.bps.go.id>

<http://trenggalekkab.bps.go.id>

<http://trenggalekkab.bps.go.id>

<http://trenggalekkab.bps.go.id>

<http://trenggalekkab.bps.go.id>

<http://trenggalekkab.bps.go.id>

<http://trenggalekkab.bps.go.id>

<http://trenggalekkab.bps.go.id>

<http://trenggalekkab.bps.go.id>

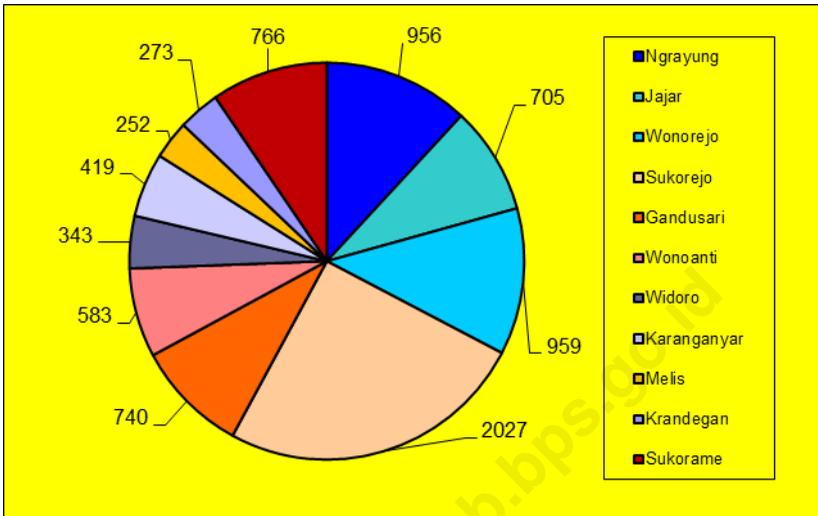


Ekonomi

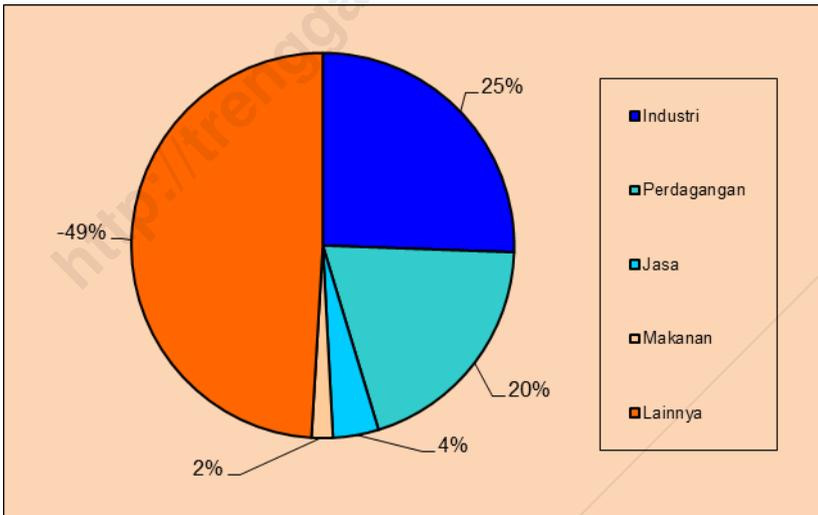
Economy



Grafik 11. Persentase Usaha Hasil SE'06 per Desa di Kec. Gandusari



Grafik 12. Persentase Usaha Menurut Lapangan Usaha Hasil Se'06



**Tabel 6.1 Jumlah Usaha Hasil Sensus Ekonomi 2015 (SE'06)
Menurut Lapangan Usaha di Kecamatan Gandusari**

Kata- gori	Lapangan Usaha	Usaha L1*	Usaha L2**	Jumlah
(1)	(2)	(3)	(4)	(5)
C	Pertambangan/Penggalian	0	136	136
D	Industri Pengolahan	19	3,514	3,533
E	Listrik, Gas dan Air	0	2	2
F	Konstruksi	0	15	15
G	Perdagangan Besar / Eceran	1,622	1,215	2,837
H	Penyediaan Akomodasi dan Penyediaan Makan Minum	252	193	445
I	Transportasi, Pergudangan dan Komunikasi	91	169	260
J	Perantara Keuangan	0	24	24
K	Real Estate, Usaha Persewaan dan Jasa Perusahaan	0	99	99
M	Jasa Pendidikan	0	102	102
N	Jasa Kesehatan dan Kegiatan Sosial	5	33	38
O	Jasa Kemasyarakatan dan Sosial Budaya	55	461	516
P	Jasa Perorangan yang Melayani Rumah tangga	4	13	17
Jumlah				

Sumber : BPS

Ket : * L1 : Lokasi Tidak Tetap

**L2 : Lokasi Tetap

**Tabel 6.2 Jumlah Usaha L1* Hasil Sensus Ekonomi Tahun 2015
Menurut Lapangan Usaha**

No.	Desa	Pertambangan dan Penggalian	Industri Pengolahan	Listrik, Gas, dan Air	Konstruksi
(1)	(2)	(3)	(4)	(5)	(6)
1	Ngrayung	0	0	0	0
2	Jajar	0	3	0	0
3	Wonorejo	0	2	0	0
4	Sukorejo	0	1	0	0
5	Gandusari	0	3	0	0
6	Wonoanti	0	1	0	0
7	Widoro	0	0	0	0
6	Karanganyar	0	0	0	0
9	Melis	0	3	0	0
10	Krandegan	0	4	0	0
11	Sukorame	0	1	0	0
Jumlah		0	18	0	0

Sumber : BPS

Ket : * L1 : Lokasi Tidak Tetap

**L2 : Lokasi Tetap

Lanjutan Tabel 6.2

No.	Desa	Perdagangan Besar dan Eceran	Akomodasi dan Penyediaan Makanan/ Minuman	Transportasi, Pergudangan, Komunikasi
(1)	(2)	(7)	(8)	(9)
1	Ngrayung	181	50	1
2	Jajar	88	18	8
3	Wonorejo	25	20	5
4	Sukorejo	644	42	28
5	Gandusari	96	43	30
6	Wonoanti	30	4	0
7	Widoro	117	11	1
6	Karanganyar	127	13	5
9	Melis	38	13	4
10	Krandegan	55	25	4
11	Sukorame	222	12	5
Jumlah		1.623	251	91

Sumber : BPS

Ket : * L1 : Lokasi Tidak Tetap

**L2 : Lokasi Tetap

Lanjutan Tabel 6.2

No.	Desa	Perantara Keuangan	Real Estate, Persewaan, Jasa Perusahaan	Jasa Pendidikan
(1)	(2)	(10)	(11)	(12)
1	Ngrayung	0	0	0
2	Jajar	0	0	0
3	Wonorejo	0	0	0
4	Sukorejo	0	0	0
5	Gandusari	0	0	0
6	Wonoanti	0	0	0
7	Widoro	0	0	0
6	Karanganyar	0	0	0
9	Melis	0	0	0
10	Krandegan	0	0	0
11	Sukorame	0	0	0
Jumlah		0	0	0

Sumber : BPS

Ket : * L1 : Lokasi Tidak Tetap

**L2 : Lokasi Tetap

Lanjutan Tabel 6.2

No.	Desa	Jasa Kesehatan dan Kegiatan Sosial	Jasa Masyarakat, Sosial Budaya	Jasa Perorangan yang Melayani Rumah Tangga
(1)	(2)	(13)	(14)	(15)
1	Ngrayung	0	4	0
2	Jajar	0	7	0
3	Wonorejo	0	4	0
4	Sukorejo	0	9	0
5	Gandusari	0	6	0
6	Wonoanti	0	1	0
7	Widoro	0	6	0
6	Karanganyar	0	6	0
9	Melis	0	4	0
10	Krandegan	0	2	0
11	Sukorame	0	10	0
Jumlah		0	59	0

Sumber : BPS

Ket : * L1 : Lokasi Tidak Tetap

**L2 : Lokasi Tetap

Tabel 6.3 Jumlah Usaha L2 Hasil Sensus Ekonomi Tahun 2015
Menurut Lapangan Usaha**

No.	Desa	Pertambangan dan Penggalian	Industri Pengolahan	Listrik, Gas, dan Air	Konstruksi
(1)	(2)	(3)	(4)	(5)	(6)
1	Ngrayung	14	487	0	0
2	Jajar	24	432	0	0
3	Wonorejo	2	517	0	2
4	Sukorejo	22	805	0	2
5	Gandusari	13	204	0	3
6	Wonoanti	0	429	1	0
7	Widoro	9	98	0	0
6	Karanganyar	9	156	0	1
9	Melis	0	78	0	0
10	Krandegan	0	48	0	6
11	Sukorame	43	260	0	1
Jumlah		136	3.514	1	15

Sumber : BPS

Ket : * L1 : Lokasi Tidak Tetap

**L2 : Lokasi Tetap

Lanjutan Tabel 6.3

No.	Desa	Perdagangan Besar dan Eceran	Akomodasi dan Penyediaan Makanan/Minuman	Transportasi, Pergudangan, Komunikasi
(1)	(2)	(7)	(8)	(9)
1	Ngrayung	129	10	15
2	Jajar	64	5	5
3	Wonorejo	162	37	51
4	Sukorejo	231	38	50
5	Gandusari	176	46	11
6	Wonoanti	61	12	7
7	Widoro	50	5	9
6	Karanganyar	50	14	7
9	Melis	53	6	8
10	Krandegan	89	11	7
11	Sukorame	144	9	4
Jumlah		1,209	193	174

Sumber : BPS

Ket : * L1 : Lokasi Tidak Tetap

**L2 : Lokasi Tetap

Lanjutan Tabel 6.3

No.	Desa	Perantara Keuangan	Real Estate, Persewaan, Jasa Perusahaan	Jasa Pendidikan
(1)	(2)	(10)	(11)	(12)
1	Ngrayung	1	12	8
2	Jajar	2	3	6
3	Wonorejo	1	36	7
4	Sukorejo	3	12	22
5	Gandusari	6	12	14
6	Wonoanti	2	3	8
7	Widoro	1	5	8
6	Karanganyar	3	3	5
9	Melis	2	2	9
10	Krandegan	0	3	5
11	Sukorame	3	8	10
Jumlah		24	99	102

Sumber : BPS

Ket : * L1 : Lokasi Tidak Tetap

**L2 : Lokasi Tetap

Lanjutan Tabel 6.3

No.	Desa	Jasa Kesehatan dan Kegiatan Sosial	Jasa Kemasyarakatan, Sosial Budaya	Jasa Perorangan yang Melayani Rumah tangga
(1)	(2)	(13)	(14)	(15)
1	Ngrayung	6	32	6
2	Jajar	3	35	2
3	Wonorejo	3	85	0
4	Sukorejo	5	114	0
5	Gandusari	5	65	6
6	Wonoanti	2	23	0
7	Widoro	4	18	0
6	Karanganyar	1	18	0
9	Melis	1	31	0
10	Krandegan	0	14	0
11	Sukorame	5	26	0
Jumlah		35	461	14

Sumber : BPS

Ket : * L1 : Lokasi Tidak Tetap

**L2 : Lokasi Tetap

Tabel 6.4 Anggaran Keuangan Pemerintah Desa 2016 (Ribuan Rupiah)

No.	Desa	Jenis Anggaran		
		Rutin	Pembangunan	Jumlah
(1)	(2)	(3)	(4)	(5)
1	Ngrayung	496,620	684,343	1,180,963
2	Jajar	419,719	465,753	885,472
3	Wonorejo	446,604	785,200	1,231,804
4	Sukorejo	693,915	1,076,523	1,770,438
5	Gandusari	270,900	18,460	289,360
6	Wonoanti	26,812	62,540	89,352
7	Widoro	501,363	780,965	1,282,328
8	Karanganyar	588,000	665,363	1,253,363
9	Melis	648,408	727,793	1,376,201
10	Krandegan	678,866	857,669	1,536,535
11	Sukorame	729,669	347,059	1,076,728
Jumlah		5,500,876	6,471,668	11,972,544

Sumber : Kantor Kecamatan Gandusari

Tabel 6.5 Penerimaan Dari Pajak Bumi Dan Bangunan 2016

No.	Desa	Wajib Pajak	Wajib Pajak Tinggal Di Desa Lain	Target (Rp)	Realisasi (%)
(1)	(2)	(3)	(4)	(5)	(6)
1	Ngrayung	3,629	-	88,292,245	100
2	Jajar	2751	-	47,780,026	100
3	Wonorejo	3647	-	90,451,996	100
4	Sukorejo	5,359	-	133,029,793	100
5	Gandusari	4,186	-	123,718,732	100
6	Wonoanti	3362	-	111,763,533	100
7	Widoro	2211	-	60,790,195	100
8	Karanganyar	2,259	-	64,229,169	100
9	Melis	2,287	-	68,974,751	100
10	Krandegan	3077	-	72,681,525	100
11	Sukorame	4208	-	92,300,861	100
Jumlah		36,976	-	954,012,826	100

Sumber : Kantor Kecamatan Gandusari

Tabel 6.6 Rata-rata Harga yang Dibayar Petani Tahun 2016

No.	Uraian	Satuan	Nilai (Rp)
(1)	(2)	(3)	(4)
1.	Upah Mencangkul	Hari / Orang	50,000.00
2.	Upah Menanam	Hari / Orang	40,000.00
3.	Bibit Padi (Ceherang)	Kg	12,500.00
4.	Pupuk Urea	Kg	18,000.00
5.	Pupuk SP-36	Kg	20,000.00
6.	Pestisida / furadan	Kg	12,500.00
7.	Sewa traktor tangan	Ha	360,000.00
8.	Sabit	Buah	30,000.00
9.	Cangkul	Buah	65,000.00

Sumber : KSK Kecamatan Gandusari

BUKIT MBANYON



DATA MENCERDASKAN BANGSA



BADAN PUSAT STATISTIK KABUPATEN TRENGGALEK
BPS Statistic of Trenggalek Regency

Jl. Brigjen Soetran Trenggalek Telp.(0355) 791432

Email:bps3503@bps.go.id