



2024

Kecamatan

AMARASI SELATAN DALAM ANGKA

Amarasi Selatan District in Figures

Volume 19, 2024



BADAN PUSAT STATISTIK
KABUPATEN KUPANG
BPS-STATISTICS KUPANG REGENCY

<https://kupangkab.bps.go.id>



Kecamatan

AMARASI SELATAN DALAM ANGKA

Amarasi Selatan District in Figures

Volume 19, 2024



**BADAN PUSAT STATISTIK
KABUPATEN KUPANG
BPS-STATISTICS KUPANG REGENCY**

KECAMATAN AMARASI SELATAN DALAM ANGKA
Amarasi Selatan District in Figures
2024

Volume 19, 2024

Katalog /*Catalogue*: 1102001.5303100

ISSN: 2797-4200

Nomor Publikasi/*Publication Number*: 53030.24019

Ukuran Buku/*Book Size*: 14,8 cm x 21 cm

Jumlah Halaman/*Number of Pages* : xxxii+129 hal/*pages*

Penyusun Naskah/*Manuscript Drafter*:

BPS Kabupaten Kupang

BPS-Statistics Kupang Regency

Penyunting/*Editor*:

BPS Kabupaten Kupang

BPS-Statistics Kupang Regency

Pembuat Kover/*Cover Designer*:

BPS Kabupaten Kupang

BPS-Statistics Kupang Regency

Penerbit/*Publisher*

©BPS Kabupaten Kupang/*BPS-Statistics Kupang Regency*

Sumber Ilustrasi/*Illustration Source*:

BPS Kabupaten Kupang

BPS-Statistics Kupang Regency

Dilarang mereproduksi dan/atau menggandakan sebagian atau seluruh isi buku ini untuk tujuan komersial tanpa izin tertulis dari Badan Pusat Statistik Kabupaten Kupang.
It is prohibited to reproduce and/or duplicate part or all of this book for commercial purpose without permission from BPS-Statistics Kupang Regency.

TIM PENYUSUN/COMPILERS
KECAMATAN Amarasi Selatan DALAM ANGKA
Amarasi Selatan District in Figures
2024

Volume 19, 2024

Pengarah/Director

I Made Suantara

Penanggung Jawab/Persons in Charge

I Made Suantara

Penyunting/Editors

Muhammad Suprpto

Pengolah Data dan Penulis Naskah/Data Processor and Writers

Jema Tirana Fananda

Penata Letak/Layout Designers

Muhammad Suprpto

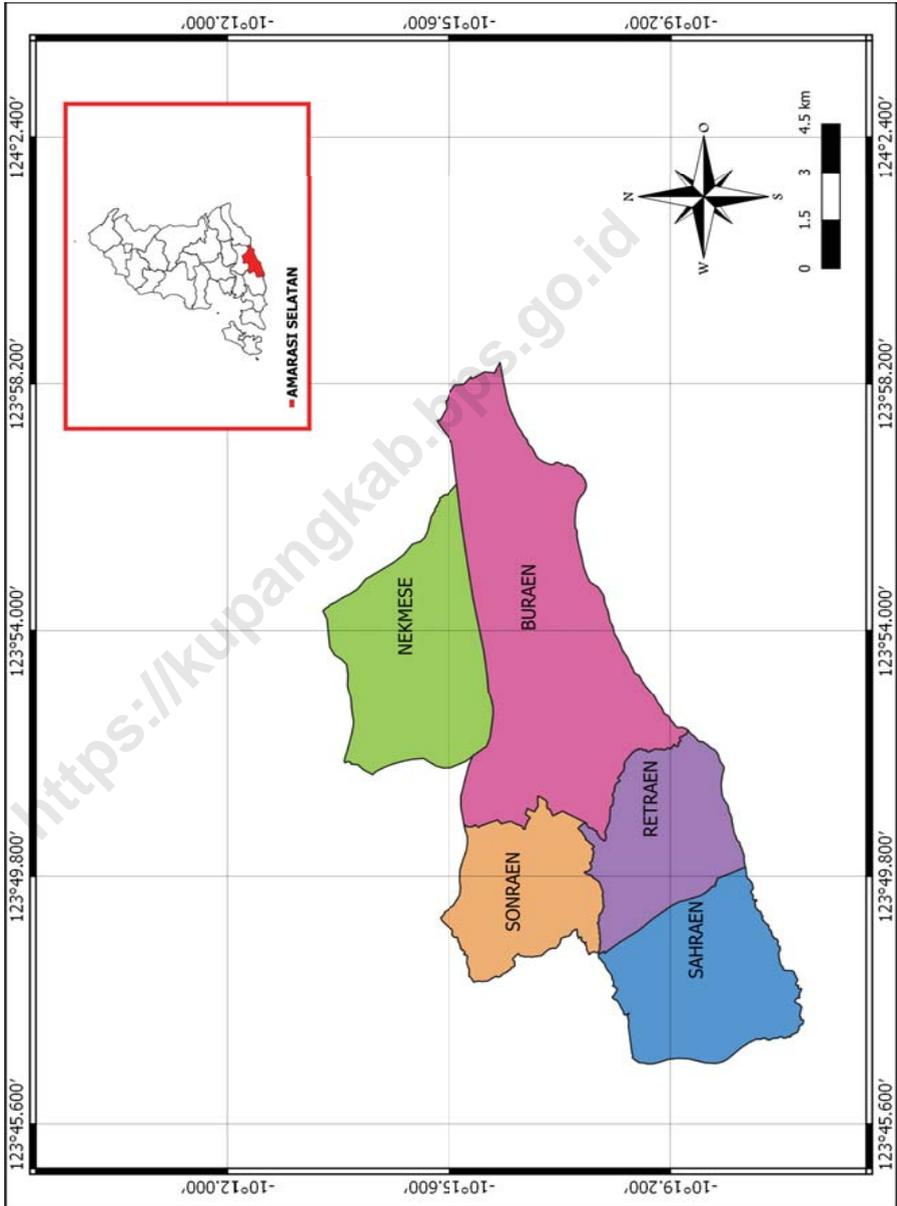
Penerjemah/Translators

Muhammad Suprpto

KONTRIBUTOR DATA/DATA CONTRIBUTORS

1. Kementerian Agama Kabupaten Kupang/*Ministry of Religious Affairs of Kupang Regency*
2. Badan Meteorologi Klimatologi dan Geofisika, Stasiun Kupang/*Meteorological, Climatology, and Geophysical Agency, Climatology Station of Kupang*
3. Badan Pusat Statistik/*BPS-Statistics Indonesia*
4. Dinas Kependudukan dan Pencatatan Sipil Kabupaten Kupang/*Population and Civil Registration Service of Kupang Regency*
5. Dinas Pertanian dan Ketahanan Pangan Kabupaten Kupang/*Agriculture and Food Security Service of Kupang Regency*
6. Dinas Perikanan Kabupaten Kupang/*Fishery Service of Kupang Regency*
7. Dinas Peternakan Kabupaten Kupang/*Livestock Service of Kupang Regency*
8. Puskesmas Sonraen/*Sonraen Health Center*
9. Kantor Kecamatan Amarasi Selatan/*Amarasi Selatan District Office*
10. Kantor Desa/Kelurahan di Kecamatan Amarasi Selatan/*Village/Subdistrict Offices in Amarasi Selatan District*

PETA WILAYAH KECAMATAN Amarasi Selatan
MAP OF AMARASI SELATAN DISTRICT



KEPALA BPS KABUPATEN KUPANG
HEAD OF BPS-STATISTICS KUPANG REGENCY



I MADE SUANTARA

KATA PENGANTAR

Publikasi **Kecamatan Amarasi Selatan Dalam Angka 2024** merupakan publikasi tahunan yang diterbitkan oleh Badan Pusat Statistik Kabupaten Kupang. Publikasi ini disusun berdasarkan data yang diperoleh dari berbagai instansi yang ada di Kecamatan Amarasi Selatan dilengkapi data dari instansi di tingkat Kabupaten Kupang dan data dari BPS sendiri.

Publikasi ini diharapkan dapat memberikan gambaran umum mengenai keadaan Kecamatan Amarasi Selatan kepada semua pengguna data, secara khusus pemerintah dalam merencanakan dan menetapkan program-program pembangunan di kecamatan ini.

Kami menyadari bahwa dalam publikasi ini masih ada kekurangan, untuk itu saran dan kritik dari semua pihak demi perbaikan publikasi ini sangat kami harapkan.

Akhirnya kami mengucapkan terima kasih kepada semua pihak yang telah membantu penyusunan publikasi ini.

Oelamasi, September 2024
Kepala BPS
Kabupaten Kupang



I MADE SUANTARA

PREFACE

The publication of **Amarasi Selatan District in Figures 2024** is a collection of statistical data issued annually by BPS-Statistics Kupang Regency. This publication compiled based on existing data obtained from various institutions in Amarasi Selatan District accompanied by institutions data at the Kupang Regency level and data from BPS itself.

This publication is expected to provide an overview of the state of Amarasi Selatan Regency to all data users, especially the government in planning and determining development programs in this district.

Although this publication is not the perfect one, therefore criticism and suggestions are always welcome to improve this publication.

Finally, we would like to thank all those who have helped in the preparation of this publication.

Oelamasi, September 2024
Head of BPS-Statistics Kupang Regency



I MADE SUANTARA

DAFTAR ISI/CONTENTS**KECAMATAN Amarasi Selatan DALAM ANGKA
Amarasi Selatan District in Figures****2024**

Volume 19, 2024

	Halaman <i>Page</i>
Kata Pengantar/ <i>Preface</i>	xi
Daftar Isi/ <i>Contents</i>	xiii
Daftar Tabel/ <i>List of Tables</i>	xv
Daftar Gambar/ <i>List of Figures</i>	xxvii
Penjelasan Umum/ <i>Explanatory Notes</i>	xxix
Daftar Singkatan/ <i>List of Abbreviation</i>	xxxii
1. Geografi dan Iklim/ <i>Geography and Climate</i>	1
2. Pemerintahan/ <i>Government</i>	9
3. Penduduk/ <i>Population</i>	17
4. Sosial dan Kesejahteraan Rakyat/ <i>Social and Welfare</i>	31
5. Pertanian/ <i>Agriculture</i>	71
6. Pariwisata, Transportasi, dan Komunikasi/ <i>Tourism, Transportation, and Communication</i>	103
7. Perbankan, Koperasi, dan Perdagangan/ <i>Banking, Cooperative, and Trade</i>	113
Daftar Pustaka/ <i>Bibliography</i>	127

DAFTAR TABEL/LIST OF TABLES

Tabel Table		Halaman Page
1.	GEOGRAFI DAN IKLIM/GEOGRAPHY AND CLIMATE	
1.1	KEADAAN GEOGRAFI GEOGRAPHY CONDITION	
1.1.1	Luas Daerah Menurut Desa/Kelurahan di Kecamatan Amarasi Selatan, 2023 <i>Total Area by Villages/Subdistrict in Amarasi Selatan District, 2023....</i>	5
1.1.2	Jarak ke Ibukota Kecamatan dan Ibukota Kabupaten/Kota Menurut Desa/Kelurahan di Kecamatan Amarasi Selatan (km), 2023 <i>Distance to the District Capital and Regency/Municipal Capital by Villages/Subdistrict in Amarasi Selatan District (km), 2023.....</i>	6
1.2	KEADAAN IKLIM CLIMATE CONDITION	
1.2.1	Pengamatan Unsur Iklim Menurut Bulan di Pos Hujan Baun, 2023 <i>Observation of Climate Elements by Month at Baun Rain Post, 2023...</i>	7
2.	PEMERINTAHAN/GOVERNMENT	
2.1	WILAYAH ADMINISTRATIF ADMINISTRATIVE AREA	
2.1.1	Jumlah Kepala Urusan, Dusun, Rukun Warga (RW) dan Rukun Tetangga (RT) Menurut Desa/ Kelurahan di Kecamatan Amarasi Selatan, 2023 <i>Number of Kepala Urusan, Dusun, Rukun Warga and Rukun Tetangga by Villages/Subdistrict in Amarasi Selatan District, 2023.....</i>	13
2.2	SUMBER DAYA MANUSIA HUMAN RESOURCES	
2.2.1	Jumlah Pegawai Negeri Sipil Menurut Pemerintah Daerah dan Jenis Kelamin di Kecamatan Amarasi Selatan, 2023 <i>Number of Civil Servants by Local Government and Sex in Amarasi Selatan District, 2023</i>	14

Tabel Table	Halaman Page	
2.2.2	Jumlah Pegawai Negeri Sipil Pemerintah Daerah Kecamatan Amarasi Selatan Menurut Tingkat Pendidikan dan Jenis Kelamin, 2023 <i>Number of Civil Servants of Amarasi Selatan District Government by Educational Level and Sex, 2023</i>	15
2.2.3	Jumlah Penerimaan Keuangan Desa Menurut Desa/ Kelurahan di Kecamatan Amarasi Selatan, 2023 <i>Number of Village Financial Revenue by Villages/Subdistrict in Amarasi Selatan District, 2023</i>	16
3.	PENDUDUK/POPULATION	
3.1	Penduduk, Distribusi Persentase Penduduk, Kepadatan Penduduk, Rasio Jenis Kelamin Penduduk Menurut Desa/ Kelurahan di Kecamatan Amarasi Selatan, 2023 <i>Population, Percentage Distribution of Population, Population Density, and Population Sex Ratio by Villages/Subdistrict in Amarasi Selatan District, 2023</i>	21
3.2	Jumlah Penduduk Menurut Kelompok Umur dan Jenis Kelamin di Kecamatan Amarasi Selatan, 2023 <i>Population by Age Groups and Sex in Amarasi Selatan District, 2023.</i>	23
3.3	Jumlah Keluarga dan Penduduk Menurut Desa/ Kelurahan dan Kewarganegaraan di Kecamatan Amarasi Selatan, 2023 <i>Number of Family and Population by Villages/Subdistrict in Amarasi Selatan District, 2023</i>	24
3.4	Jumlah Keluarga, Penduduk, dan Rata-rata Anggota Keluarga Menurut Desa/Kelurahan di Kecamatan Amarasi Selatan, 2023 <i>Number of Family, Population, and Average Family Members by Villages/Subdistrict in Amarasi Selatan District, 2023</i>	25
3.5	Jumlah Kelahiran dan Kematian Menurut Desa/ Kelurahan dan Jenis Kelamin di Kecamatan Amarasi Selatan, 2023 <i>Number of Birth and Death by Villages/Subdistrict and Sex in Amarasi Selatan District, 2023</i>	26
3.6	Jumlah Penduduk Datang dan Pindah Menurut Desa/ Kelurahan dan Jenis Kelamin di Kecamatan Amarasi Selatan, 2023	

Tabel Table	Halaman Page
	27
3.7	28
3.8	29
4.	SOSIAL DAN KESEJAHTERAAN RAKYAT/SOCIAL AND WELFARE
4.1	PENDIDIKAN EDUCATION
4.1.1	37
4.1.2	38
4.1.3	39
4.1.4	40
4.2	KESEHATAN HEALTH

4.2.1	Banyaknya Desa ¹ /Kelurahan yang Memiliki Sarana Kesehatan Menurut Jenis Sarana Kesehatan di Kecamatan Amarasi Selatan, 2019–2021 <i>Number of Villages¹/Subdistrict Health Facilities by Type of Health Facilities in Amarasi Selatan District, 2019–2021.....</i>	41
4.2.2	Jumlah Sarana Kesehatan Menurut Desa/Kelurahan di Kecamatan Amarasi Selatan, 2023 <i>Number of Health Facilities by Villages/Subdistrict in Amarasi Selatan District, 2023.....</i>	42
4.2.3	Jumlah Tenaga Kesehatan Menurut Desa/Kelurahan di Kecamatan Amarasi Selatan, 2023 <i>Number of Medical Personel by Villages/Subdistrict in Amarasi Selatan District, 2023.....</i>	44
4.2.4	Jumlah Posyandu, Kader aktif, Dukun Bayi, dan Dukun Patah Tulang Menurut Desa/Kelurahan di Kecamatan Amarasi Selatan, 2023 <i>Number of Integrated Service Post, Active Cadre, Baby Shaman, and Fracture Shaman by Villages/Subdistrict in Amarasi Selatan District, 2023</i>	45
4.2.5	Banyaknya Warga Penderita Kekurangan Gizi Menurut Desa/ Kelurahan di Kecamatan Amarasi Selatan, 2022-2023 <i>Number of People with Malnutrition by Villages/Subdistrict in Amarasi Selatan District, 2022-2023</i>	46
4.2.6	Banyaknya Pasien Menurut Jenis Penyakit yang Dominan di Kecamatan Amarasi Selatan, 2023 <i>Number of Patients by Types of Dominant Disease in Amarasi Selatan District, 2023.....</i>	47
4.2.7	Banyaknya Akseptor KB Aktif (CU), Pasangan Usia Subur (PUS), dan Persentase CU Terhadap PUS Menurut Desa/ Kelurahan di Kecamatan Amarasi Selatan, 2023 <i>Number of Active Family Palnning Acceptor, Couples of Reproductive Age and Percentage of CU to PUS by Villages/Subdistrict in Amarasi Selatan District, 2023.....</i>	48
4.2.8	Banyaknya Akseptor KB Aktif Menurut Desa/ Kelurahan dan Metode Kontrasepsi yang Digunakan di Kecamatan Amarasi Selatan, 2023	

Tabel Table	Halaman Page
	49
4.2.9	50
4.2.10	51
4.2.11	52
4.2.12	53
4.3	
4.3.1	55
4.3.2	

Tabel Table	Halaman Page
	56
4.3.3	57
4.3.4	58
4.3.5	59
4.4	
	60
4.4.2	61
4.4.3	62
4.4.4	

Tabel Table	Halaman Page
	65
4.4.5	68
4.4.6	70
5.	
5.1	
5.1.1	77
5.1.2	78
5.1.3	79
5.1.4	80

5.2 HORTIKULTURA

HORTICULTURE

5.2.1	Luas Panen Tanaman Sayuran dan Buah-buahan Semusim Menurut Jenis Tanaman di Kecamatan Amarasi Selatan (ha), 2020–2023 ^x <i>Harvested Area of Seasonal Vegetables and Fruits by Kind of Plant in Amarasi Selatan District (ha), 2020–2023^x</i>	81
5.2.2	Produksi Tanaman Sayuran dan Buah-buahan Semusim Menurut Jenis Tanaman di Kecamatan Amarasi Selatan (kuintal), 2020–2023 ^x <i>Production of Seasonal Vegetables and Fruits by Kind of Plant in Amarasi Selatan District (quintal), 2020–2023^x</i>	82
5.2.3	Luas Panen Tanaman Biofarmaka Menurut Jenis Tanaman di Kecamatan Amarasi Selatan (m ²), 2020–2023 ^x <i>Harvested Area of Medicinal Plants by Kind of Plant in Amarasi Selatan District (m²), 2020–2023^x</i>	83
5.2.4	Produksi Tanaman Biofarmaka Menurut Jenis Tanaman di Kecamatan Amarasi Selatan (kg), 2020–2023 ^x <i>Production of Medicinal Plants by Kind of Plant in Amarasi Selatan District (kg), 2020–2023^x</i>	84
5.2.5	Luas Panen Tanaman Hias Menurut Jenis Tanaman di Kecamatan Amarasi Selatan (m ²), 2020–2023 ^x <i>Harvested Area of Ornamental Plants by Kind of Plant in Amarasi Selatan District (m²), 2020–2023^x</i>	85
5.2.6	Produksi Tanaman Hias Menurut Jenis Tanaman di Kecamatan Amarasi Selatan (tangkai), 2020–2023 ^x <i>Production of Ornamental Plants by Kind of Plant n Amarasi Selatan District (stalks), 2020–2023^x</i>	86
5.2.7	Produksi Buah-Buahan dan Sayuran Tahunan Menurut Jenis Tanaman di Kecamatan Amarasi Selatan (kuintal), 2020–2023 ^x <i>Production of Annual Fruits and Vegetables by Kind of Plant in Amarasi Selatan District (quintal), 2020–2023^x</i>	87

**5.3 PERKEBUNAN
ESTATE CROPS**

5.3.1	Luas Area Tanaman Perkebunan Menurut Jenis Tanaman di Kecamatan Amarasi Selatan (ha), 2022–2023	
-------	---	--

Tabel Table	Halaman Page
<i>Planted Area of Estate Crops by Type of Crops in Amarasi Selatan District (ha), 2022–2023</i>	88
5.3.2 Produksi Perkebunan Menurut Jenis Tanaman di Kecamatan Amarasi Selatan (ton), 2022–2023 <i>Production of Estate by Type of Crops in Amarasi Selatan District (ton), 2022–2023</i>	89
5.4 KEHUTANAN FORESTRY	
5.4.1 Luas Kawasan Hutan Menurut Desa/Kelurahan dan Jenis Penguasaan Hutan di Kecamatan Amarasi Selatan (ha), 2023 <i>Forest Area by Villages/Subdistrict and Type of Forest Mastery in Amarasi Selatan District (ha), 2022</i>	90
5.4.2 Produksi Hasil Hutan di Kecamatan Amarasi Selatan, 2022 <i>Forest Production in Amarasi Selatan District, 2023</i>	91
5.5 PETERNAKAN LIVESTOCK	
5.5.1 Populasi Ternak Besar Menurut Jenis Ternak di Kecamatan Amarasi Selatan, 2023 <i>Big Livestock Population by Kind of Livestock in Amarasi Selatan District, 2023</i>	92
5.5.2 Populasi Ternak Kecil Menurut Jenis Ternak di Kecamatan Amarasi Selatan, 2023 <i>Small Livestock Population by Kind of Livestock in Amarasi Selatan District, 2023</i>	93
5.5.3 Populasi Ternak Unggas Menurut Jenis Unggas di Kecamatan Amarasi Selatan, 2023 <i>Poultry Population by Kind of Poultry in Amarasi Selatan District, 2023</i>	94
5.6 PERIKANAN FISHERY	
5.6.1 Produksi Perikanan Laut Menurut Jenis Ikan di Kecamatan Amarasi Selatan (ton), 2023	

Tabel Table	Halaman Page
<i>Marine Fishery Production by Kind of Fish in Amarasi Selatan District (ton), 2023</i>	95
5.6.2 Produksi Laut Non Ikan Menurut Jenisnya di Kecamatan Amarasi Selatan (ton), 2023 <i>Marine Non-Fish Production by Kind of Non-Fish in Amarasi Selatan District (ton), 2023</i>	97
5.6.3 Produksi Perikanan Darat Menurut Tempat Pembudidayaan Ikan di Kecamatan Amarasi Selatan (ton), 2023 <i>Production of Inland Fishery by Fish Farming Place in Amarasi Selatan District (ton), 2023</i>	98
5.6.4 Jumlah Nelayan Menurut Status Kerja di Kecamatan Amarasi Selatan, 2023 <i>Number of Fisherman by Work Status in Amarasi Selatan District, 2023</i>	99
5.6.5 Jumlah Perahu/Kapal Penangkap Ikan Menurut Jenisnya di Kecamatan Amarasi Selatan, 2023 <i>Number of Marine Fishing Boats by Type of Boats in Amarasi Selatan District, 2023</i>	100
5.6.6 Jumlah Alat Penangkap Ikan Laut Menurut Jenis Alat di Kecamatan Amarasi Selatan, 2023 <i>Number of Marine Fishing Gear by Type of Fishing Gear in Amarasi Selatan District, 2023</i>	101
5.6.7 Jumlah Petani Perikanan Darat Menurut Tempat Pembudidayaan di Kecamatan Amarasi Selatan, 2023 <i>Number of Inland Fishery Farmers by Fish Farming Place in Amarasi Selatan District, 2023</i>	102
 6. PARIWISATA, TRANSPORTASI, DAN KOMUNIKASI/TOURISM, TRANSPORTATION, AND COMMUNICATION	
6.1 PARIWISATA TOURISM	
6.1.1 Jumlah Sarana Akomodasi Menurut Desa/Kelurahan dan Jenis Akomodasi di Kecamatan Amarasi Selatan, 2023 <i>Number of Accomodation Facilities by Villages/Subdistrict and Type of Accomodation in Amarasi Selatan District, 2023</i>	107

**6.2 TRANSPORTASI
TRANSPORTATION**

6.2.1 Prasarana dan Sarana Transportasi Antardesa/Kelurahan Menurut Desa/Kelurahan di Kecamatan Amarasi Selatan, 2023
Inter-Villages/Subdistrict Transportation Infrastructure and Facilities by Villages/Subdistrict in Amarasi Selatan District, 2023..... 108

**6.3 KOMUNIKASI
COMMUNICATION**

6.3.1 Keberadaan Kantor Pos/Pos Pembantu/Rumah Pos, Pos Keliling, dan Perusahaan/Agen Jasa Ekspedisi Swasta Menurut Desa/Kelurahan di Kecamatan Amarasi Selatan, 2022
Number of Post Office/Subsidiary of Post Office, Mobile Portal Service, Private Expedition Service Company by Villages/Subdistrict in Amarasi Selatan District, 2022 110

6.3.2 Jumlah Menara Telepon seluler dan Operator Layanan Komunikasi Telepon Seluler Menurut Desa/ Kelurahan di Kecamatan Amarasi Selatan, 2023
Number of Base Transceiver Station (BTS) and Cellular Phone Communication Service Operators by Villages/Subdistrict in Amarasi Selatan District, 2023..... 111

6.3.3 Kekuatan Sinyal Telepon Seluler dan Jenis Sinyal Internet Telepon Seluler Menurut Desa/Kelurahan di Kecamatan Amarasi Selatan, 2022
The Strenght of Celular Phone Signal by Villages/Subdistrict in Amarasi Selatan District, 2022..... 112

7. PERBANKAN, KOPERASI, DAN PERDAGANGAN/BANKING, COOPERATIVE, AND TRADE

**7.1 PERBANKAN
BANKING**

7.1.1 Banyaknya Sarana Lembaga Keuangan Bank Menurut Desa/ Kelurahan dan Jenis Bank di Kecamatan Amarasi Selatan, 2023
Number of Bank by Villages/Subdistrict and Type of Bank in Amarasi Selatan District, 2023..... 117

7.2	KOPERASI COOPERATIVE	
7.2.1	Banyaknya Koperasi Aktif Menurut Menurut Desa/Kelurahan dan Jenis Koperasi di Kecamatan Amarasi Selatan, 2023 <i>Number of Cooperative by Villages/Subdistrict and Type of Cooperative in Amarasi Selatan District, 2023</i>	118
7.3	PERDAGANGAN TRADE	
7.3.1	Banyaknya Sarana Perdagangan Menurut Desa/Kelurahan dan Jenis Sarana Perdagangan di Kecamatan Amarasi Selatan, 2023 <i>Number of Trade Facilities by Villages/Subdistrict and Type of Trade Facilities in Amarasi Selatan District, 2023</i>	120
7.3.2	Jumlah Pasar Harian dan Mingguan Menurut Desa/ Kelurahan di Kecamatan Amarasi Selatan, 2023 <i>Number of Daily Markets and Weekly Markets by Villages/Subdistrict in Amarasi Selatan District, 2023</i>	122
7.3.3	Jumlah Rumah Makan dan Tenaga Kerja Menurut Desa/ Kelurahan di Kecamatan Amarasi Selatan, 2023 <i>Number of Restaurants and Workers by Villages/Subdistrict in Amarasi Selatan District, 2023</i>	123
7.3.4	Jumlah Usaha Jasa Perseorangan Menurut Menurut Desa/ Kelurahan dan Jenis Usaha di Kecamatan Amarasi Selatan, 2023 <i>Number of Individual Service Business by Villages/Subdistrict and Kind of Business in Amarasi Selatan District, 2023</i>	124

DAFTAR GAMBAR/LIST OF FIGURES

Gambar Figure		Halaman Page
1.1	Luas Daerah menurut Desa/Kelurahan (%), 2023 <i>Total Area by Village/Kelurahan (%), 2023</i>	4
2.1	Jumlah Pegawai Negeri Sipil Menurut Pemerintah Daerah dan Jenis Kelamin di Kecamatan Amarasi Selatan, 2023 <i>Number of Civil Servants by Local Government and Sex in Amarasi Selatan District, 2023</i>	12
3.1	Perentase Penduduk Berdasarkan Jenis Kelamin di Kecamatan Amarasi Selatan, 2023 <i>Population Percentage by Gender in Amarasi Selatan District, 2023</i>	20
4.1	Banyaknya Warga Penderita Kekurangan Gizi Menurut Desa/ Kelurahan di Kecamatan Amarasi Selatan, 2022-2023 <i>Number of People with Malnutrition by Villages/Subdistrict in Amarasi Selatan District, 2022-2023</i>	35
4.2	Banyaknya Pasien Menurut Jenis Penyakit yang Dominan di Kecamatan Amarasi Selatan, 2023 <i>Number of Patients by Types of Dominant Disease in Amarasi Selatan District, 2023</i>	36
5.1	Luas Kawasan Hutan Menurut Desa/Kelurahan dan Jenis Penguasaan Hutan di Kecamatan Amarasi Selatan (ha), 2022 <i>Forest Area by Village/Subdistrict and Type of Forest Mastery in Amarasi Selatan District (ha), 2022</i>	76
6.1	Jumlah Menara Telepon seluler Menurut Desa/ Kelurahan di Kecamatan Amarasi Selatan, 2023 <i>Number of Base Transceiver Station (BTS) by Villages/Subdistrict in Amarasi Selatan District, 2023</i>	106

Gambar
Figure

Halaman
Page

<https://kupangkab.bps.go.id>

PENJELASAN UMUM/EXPLANATORY NOTES

Tanda-tanda, satuan-satuan, dan lain-lainnya yang digunakan dalam publikasi ini adalah sebagai berikut:

Symbols, measurement units, and acronyms which are used in this publication, are as follows:

1. TANDA-TANDA/SYMBOLS

Data tidak tersedia/ <i>Data not available</i>	: ...
Tidak ada atau nol / <i>Null or zero</i>	: -
Data dapat diabaikan/ <i>Data negligible</i>	: ~0
Tanda decimal/ <i>Decimal point</i>	: ,
Data tidak dapat ditampilkan/ <i>Not applicable</i>	: NA
Angka estimasi/ <i>Estimated figures</i>	: e
Angka diperbaiki/ <i>Revised figures</i>	: r
Angka sementara/ <i>Preliminary figures</i>	: *
Angka sangat sementara/ <i>Very preliminary figures</i>	: **
Angka sangat sangat sementara/ <i>Very very preliminary figures</i>	: ***

2. SATUAN/UNITS

barel/ <i>barrel</i>	: 158,99 liter/ <i>litres</i> = 1/6,2898 m ³
hektare (ha)/ <i>hectare (ha)</i>	: 10.000 m ²
kilometer (km)/ <i>kilometres (km)</i>	: 1.000 meter/ <i>meters (m)</i>
knot/ <i>knot</i>	: 1,8523 km/jam (<i>km/hour</i>)
kuintal/ <i>quintal</i>	: 100 kg
KWh	: 1.000 Watt hour
MWh	: 1.000 KWh
liter (untuk beras)/ <i>litre (for rice)</i>	: 0,80 kg
MMSCF	: 1/35,3 m ³
metrik ton (m.ton)/ <i>metric ton (m. ton)</i>	: 0,98421 long ton = 1.000 kg
ons/ <i>ounce</i>	: 28,31 gram/ <i>grams</i>
ton	: 1.000 kg

Satuan lain: buah, dus, butir, helai/lembar, kaleng, batang, pulsa, ton kilometer (ton-km), jam, menit, persen (%).

Other units: unit, pack, pieces, sheet, tin, pulse, ton-kilometres(ton-km), hour, minute, percent (%).

Perbedaan angka di belakang koma disebabkan oleh pembulatan angka.

The difference in decimal numbers is caused by rounding.

DAFTAR SINGKATAN/LIST OF ABBREVIATION

SI	: Stasiun Iklim/ <i>Climate Station</i>
SMPK	: Stasiun Meterologi Pertanian Khusus/ <i>Special Agricultural Meteorological Station</i>
t.t	: Tempat tidur/ <i>Bed</i>
BCG	: Bacillus Calmette Guerin
DPT	: Difteri, Pertusis, Tetanus/ <i>Diphtheria, Tetanus, and Pertussis</i>
TT	: Tetanus Toxoid
IOT	: Industri Obat Tradisional/ <i>Traditional Medicine Industry</i>
IKOT	: Industri Kecil Obat Tradisional/ <i>Traditional Medicine Small Industry</i>
Alkes	: Alat kesehatan/ <i>Health Kits</i>
PKRT	: Perbekalan Kesehatan Rumah tangga/ <i>Household Health Logistics</i>
Kompl	: Komplemen/ <i>Complement</i>
IRTP	: Industri Pangan Produksi Rumah Tangga/ <i>Foods Home Industry</i>
PBF	: Pedagang Besar Farmasi/ <i>Pharmacy Whole-seller</i>
GFK	: Gudang Farmasi Kab/Kota/Regency/ <i>Municipality Pharmacy Warehouse</i>
RB	: Rumah Bersalin/ <i>Delivery House</i>
Pustu	: Puskesmas pembantu/ <i>Auxiliary Public Health Center</i>
BP	: Balai Pengobatan/ <i>Polyclinic</i>
TPS	: Tempat Pembuangan Sampah Sementara / <i>landfill</i>
Jamkesmas	: Jaminan kesehatan masyarakat miskin/ <i>Poor public health insurance</i>
PJKMU	: Program Jaminan Kesehatan Masyarakat Umum/ <i>General Public Health Insurance Program</i>
SIUP	: Surat Ijin Usaha Perdagangan/ <i>Trading Permission Letter</i>
TDP	: Tanda Daftar Perusahaan/ <i>Company Registration Identity</i>
API	: Angka Pengenal Importir/ <i>Importer's Identity Number</i>

GEOGRAFI DAN IKLIM

GEOGRAPHY AND CLIMATE

1

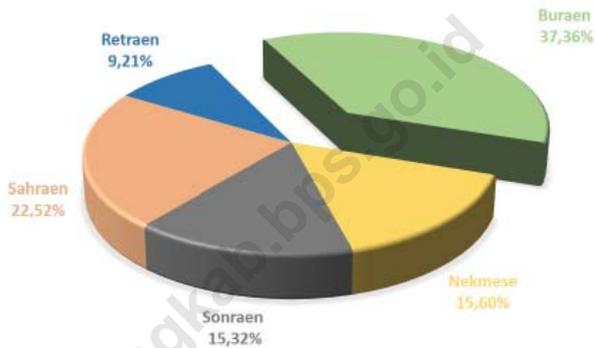


PENJELASAN TEKNIS

1. Kecamatan Amarasi Selatan merupakan bagian dari wilayah Kabupaten Kupang yang terletak di daratan pulau Timor.
2. Adapun batas-batas Kecamatan ini adalah sebagai berikut: sebelah Utara dengan Laut Sabu, Selatan dengan Kecamatan Amarasi Selatan Selatan dan Selat Puku Afu, Timur dengan Teluk Tenau dan Selat Amarasi Selatan, Barat dengan Laut Sabu dan Teluk Kupang.
3. Kecamatan Amarasi Selatan terdiri dari 8 Desa/Kelurahan, antara lain: Sahraen, Retraen, Buraen, Nekmese, Sonraen, -, Batuinan, dan Letbaun
4. Data Tinggi Wilayah diperoleh dari Desa/Kelurahan, dimana ketinggian diukur dari permukaan Laut (m).

TECHNICAL NOTES

1. *Amarasi Selatan District is a part of Kupang Regency that located in Timor island.*
2. *Land boundaries of this Subdistrict are Sabu Sea to the North, Amarasi Selatan Selatan Subdistrict and Puku Afu Strait to South, Tenau Bay and Amarasi Selatan Strait to East, and Sabu Sea and Kupang Bay to west.*
3. *Amarasi Selatan District has 8 Village/Subdistrict, These are: Sahraen, Retraen, Buraen, Nekmese, Sonraen, -, Batuinan, dan Letbaun.*
4. *Regional Elevation Data was obtained by Village/Subdistrict, in which the altitude is measured from sea level (m).*



Sumber/Source: Kantor Kecamatan Amaraselatan/ Amaraselatan District Office

Gambar 1.1
Figures

Luas Daerah Menurut Desa/Kelurahan di Kecamatan Amaraselatan, 2023
Total Area by Villages/Subdistrict in Amaraselatan District, 2023

1.1 KEADAAN GEOGRAFI GEOGRAPHY CONDITION

Tabel 1.1.1 **Luas Daerah Menurut Desa/Kelurahan di Kecamatan Amarasi Selatan, 2023**
Table *Total Area by Villages/Subdistrict in Amarasi Selatan District, 2023*

Desa/Kelurahan Village/Subdistrict	Luas Total Area (km ² /sq.km)	Persentase terhadap Luas Kecamatan Percentage to District Area
(1)	(2)	(3)
Sahraen	38,91	22,52
Retraen	15,91	9,21
Buraen	64,57	37,36
Nekmese	26,95	15,59
Sontraen	26,47	15,32
Amarasi Selatan	172,81	100,00

Catatan/Note: ...
Sumber/Source: Kantor Kecamatan Amarasasi Selatan/ *Amarasi Selatan District Office*

Tabel 1.1.2 **Jarak ke Ibukota Kecamatan dan Ibukota Kabupaten/Kota Menurut Desa/Kelurahan di Kecamatan Amarasi Selatan (km), 2023**
Distance to the District Capital and Regency/Municipal Capital by Villages/Subdistrict in Amarasi Selatan District (km), 2023

Desa/Kelurahan Village/Subdistrict	Jarak ke Ibukota Kecamatan Distance to District Capital	Jarak ke Ibukota Kabupaten/ Kota Distance to Regency/Municipal Capital
(1)	(2)	(3)
Sahraen	14,0	47,0
Retraen	3,0	36,0
Buraen	0,5	33,0
Nekmese	10,0	33,0
Sonraen	0,5	32,5

Catatan/Note: ...

Sumber/Source: Masing-masing desa dan kelurahan/Each Villages and subdistrict

1.2 KEADAAN IKLIM CLIMATE CONDITION

Tabel 1.2.1 Pengamatan Unsur Iklim Menurut Bulan di Pos Hujan Baun, 2023
Table Observation of Climate Elements by Month at Baun Rain Post, 2023

Bulan Month	Jumlah Curah Hujan Number of Precipitation (mm)	Jumlah Hari Hujan (hari) Number of Rainy Days (day)
(1)	(2)	(3)
Januari/January	222	16
Februari/February	423,5	19
Maret/March	126,5	16
April/April	159,5	11
Mei/May	5	5
Juni/June	10,5	3
Juli/July	130,5	11
Agustus/August	1	1
September/September	-	-
Oktober/October	-	-
November/November	48,5	3
Desember/December	269	14
Amarasi Selatan	1.396	99

Catatan/Note: ...
Sumber/Source: Badan Meteorologi, Klimatologi dan Geofisika, Stasiun Klimatologi Kupang/Meteorological, Climatological and Geophysical, Climatology Station of Kupang

PEMERINTAHAN GOVERNMENT

2



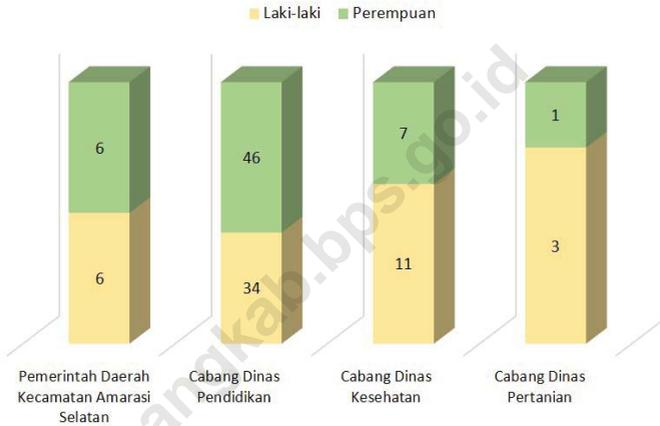
PENJELASAN TEKNIS

1. Kecamatan Amarasi Selatan, hingga tahun 2023, terdiri dari 5 Desa.
2. Kelurahan adalah wilayah administrasi setingkat desa yang dikepalai oleh seorang lurah yang berstatus pegawai negeri dan bertanggung jawab langsung ke Camat.

TECHNICAL NOTES

1. *Amarasi Selatan District, until 2023, consists of 5 Villages.*
2. *'Kelurahan' is an administration region that is similiar to village but administered by a 'lurah'. 'Lurah' is a civil servant and directly responsible to their Camat.*

<https://kupangkab.bps.go.id>



Sumber/Source: Kantor Kecamatan Amaras Selatan/Amarasi Selatan District Office

Gambar 2.1
Figures

Jumlah Pegawai Negeri Sipil Menurut Pemerintah Daerah dan Jenis Kelamin di Kecamatan Amaras Selatan, 2023
Number of Civil Servants by Local Government and Sex in Amaras Selatan District, 2023

2.1 WILAYAH ADMINISTRATIF ADMINISTRATIVE AREA

Tabel 2.1.1 Jumlah Kepala Urusan, Dusun, Rukun Warga (RW) dan Rukun Tetangga (RT) Menurut Desa/Kelurahan di Kecamatan Amarasi Selatan, 2023
Number of Kepala Urusan, Dusun, Rukun Warga and Rukun Tetangga by Villages/Subdistrict in Amarasi Selatan District, 2023

Desa/Kelurahan <i>Village/Subdistrict</i>	Kepala Urusan/ Kepala Seksi	Dusun	Rukun Warga (RW)	Rukun Tetangga (RT)
(1)	(2)	(3)	(4)	(5)
Sahraen	4	5	10	20
Retraen	4	4	8	16
Buraen	2	-	8	23
Nekmese	4	5	10	20
Sonraen	3	-	9	18
Amarasi Selatan	17	14	45	97

Catatan/Note: ...

Sumber/Source: Masing-masing desa dan kelurahan/Each Villages and subdistrict

2.2 SUMBER DAYA MANUSIA HUMAN RESOURCES

Tabel 2.2.1 **Jumlah Pegawai Negeri Sipil Menurut Pemerintah Daerah dan Jenis Kelamin di Kecamatan Amarasi Selatan, 2023**
Table *Number of Civil Servants by Local Government and Sex in Amarasi Selatan District, 2023*

Pemerintah Daerah Local Government	Laki-Laki Male	Perempuan Female	Jumlah Total
(1)	(2)	(3)	(4)
Pemerintah Daerah Kecamatan Amarasi Selatan <i>Amarasi Selatan District Government</i>	6	6	12
Cabang Dinas Pendidikan <i>Branch of education department</i>	34	46	80
Cabang Dinas Kesehatan <i>Branch of Health department</i>	11	7	18
Cabang Dinas Pertanian <i>Branch of Agriculture</i>	3	1	4
Jumlah/Total	54	60	114

Catatan/Note: ...

Sumber/Source: Kantor Kecamatan Amarasi Selatan/Amarasi Selatan District Office

Tabel 2.2.2
Table

**Jumlah Pegawai Negeri Sipil Pemerintah Daerah
Kecamatan Amarasi Selatan Menurut Tingkat Pendidikan
dan Jenis Kelamin di Kecamatan Amarasi Selatan, 2023**
**Number of Civil Servants of Amarasi Selatan District
Government by Educational Level and Sex in Amarasi
Selatan District, 2023**

Tingkat Pendidikan <i>Educational Level</i>	Laki-Laki <i>Male</i>	Perempuan <i>Female</i>	Jumlah <i>Total</i>
(1)	(2)	(3)	(4)
Sekolah Dasar (SD) <i>Primary School</i>	-	-	-
SMP/Sederajat <i>Junior High School</i>	-	-	-
SMA/Sederajat <i>Senior High School</i>	3	4	7
Diploma I/Akta I <i>Diploma I/Akta I</i>	-	-	-
Diploma II/Akta II <i>Diploma II/Akta II</i>	4	5	9
Diploma III/Akta III <i>Diploma III/Akta III</i>	3	9	12
S1/Sarjana <i>Under Graduate/Bachelor</i>	46	37	83
S2/Pasca Sarjana <i>Graduate</i>	1	2	3
S3/Doktor/Ph.D <i>Post Graduate</i>	-	-	-
Jumlah/Total	57	57	114

Catatan/Note: ...

Sumber/Source: Kantor Kecamatan Amarasi Selatan/Amarasi Selatan District Office

Tabel 2.2.3 Jumlah Penerimaan Keuangan Desa Menurut Desa/
Table Jumlah Penerimaan Keuangan Desa Menurut Desa/
 Kelurahan di Kecamatan Amarasi Selatan, 2023
 Number of Village Financial Revenue by Villages/Subdistrict
 in Amarasi Selatan District, 2023

Desa/Kelurahan Village/Subdistrict	Alokasi Dana Desa (ADD) Village funds Allocation	Dana Desa (DD) Village Funds	Jumlah Total
(1)	(2)	(3)	(4)
Sahraen	442.108.120	795.083.000	1.237.191.120
Retraen	404.169.000	1.028.325.000	1.432.494.000
Buraen
Nekmese	451.317.140	817.620.000	1.268.937.140
Sonraen
Amarasi Selatan

Catatan/Note: ...

Sumber/Source: Masing-masing desa dan kelurahan/Each Villages and subdistrict

KEPENDUDUKAN DAN KETENAGAKERJAAN

POPULATION AND EMPLOYMENT

3



PENJELASAN TEKNIS

1. Laju pertumbuhan penduduk per tahun adalah angka yang menunjukkan rata-rata tingkat pertambahan penduduk per tahun dalam jangka waktu tertentu. Angka ini dinyatakan sebagai persentase dari penduduk dasar. Metode penghitungan laju pertumbuhan penduduk yang digunakan oleh BPS adalah metode geometrik.
2. Kepadatan penduduk adalah ukuran persebaran penduduk yang menunjukkan jumlah penduduk untuk setiap kilometer persegi luas wilayah.
3. Rasio jenis kelamin adalah perbandingan antara jumlah penduduk laki-laki dan jumlah penduduk perempuan pada suatu daerah dan waktu tertentu, yang biasanya dinyatakan dalam banyaknya penduduk laki-laki per 100 perempuan.

TECHNICAL NOTES

1. *Annual population growth rate is a number that shows the average rate of population growth per year in a certain period. This rate is a percentage of the basic population. The method used by Statistics Indonesia is the geometric method.*
2. *Population density is a measure of the distribution of the population which shows the total population for each square kilometer of area.*
3. *Sex ratio is the ratio between total male population and female population in a certain area and at a certain time, which is usually stated in the number of male residents per 100 females.*



Sumber/Source: Dinas Kependudukan dan Pencatatan Sipil Kabupaten Kupang/Population and Civil Registration Service of Kupang Regency

Gambar 3.1
Figures

Perentase Penduduk Berdasarkan Jenis Kelamin di Kecamatan Amarasi Selatan, 2023
Population Percentage by Gender in Amarası Selatan District, 2023

3 PENDUDUK POPULATION

Tabel 3.1 Penduduk, Distribusi Persentase Penduduk, Kepadatan Penduduk, Rasio Jenis Kelamin Penduduk Menurut Desa/ Kelurahan di Kecamatan Amarasi Selatan, 2023
Population, Percentage Distribution of Population, Population Density, and Population Sex Ratio by Villages/ Subdistrict in Amarasi Selatan District, 2023

Desa/Kelurahan Village/Subdistrict	Penduduk/Population		
	Laki-Laki/Male	Perempuan/Female	Jumlah/Total
(1)	(2)	(3)	(4)
Sahraen	1.232	1.211	2.443
Retraen	1.147	1.057	2.204
Buraen	1.741	1.696	3.437
Nekmese	1.416	1.420	2.836
Sonraen	1.103	1.070	2.173
Amarasi Selatan	6.639	6.454	13.093

Lanjutan Tabel/*Continued Table 3.1*

Desa/Kelurahan Village/Subdistrict	Persentase Penduduk Percentage of Total Population	Kepadatan Penduduk (per km²) Population Density per sq.km	Rasio Jenis Kelamin Penduduk Population Sex Ratio
(1)	(5)	(6)	(7)
Sahraen	18,66	62,79	101,73
Retraen	16,83	138,53	108,51
Buraen	26,25	53,23	102,65
Nekmese	21,66	105,23	99,72
Sonraen	16,60	82,09	103,08
Amarasi Selatan	100,00	441,87	515,70

Catatan/Note: ...

Sumber/Source: Dinas Kependudukan dan Pencatatan Sipil Kabupaten Kupang/*Population and Civil Registration Service of Kupang Regency*

Tabel 3.2
Table

Jumlah Penduduk Menurut Kelompok Umur dan Jenis Kelamin di Kecamatan Amarasi Selatan, 2023
Population by Age Groups and Sex in Amarasi Selatan District, 2023

Kelompok Umur Age Groups	Jenis Kelamin/Sex		Jumlah Total
	Laki-Laki Male	Perempuan Female	
(1)t	(2)	(3)	(4)
0–4	194	148	342
5–9	427	352	779
10–14	493	473	966
15–19	701	634	1.335
20–24	783	709	1.492
25–29	640	637	1.277
30–34	540	542	1.082
35–39	496	512	1.008
40–44	464	544	1.008
45–49	362	433	795
50–54	369	348	717
55–59	306	331	637
60–64	282	266	548
65–69	203	220	423
70–74	129	142	271
75+	250	163	413
Amarasi Selatan	6.639	6.454	13.093

Catatan/Note: ...

Sumber/Source: Dinas Kependudukan dan Pencatatan Sipil Kabupaten Kupang/Population and Civil Registration Service of Kupang Regency

Tabel 3.3
Table

Jumlah Keluarga dan Penduduk Menurut Desa/Kelurahan dan Kewarganegaraan di Kecamatan Amarasi Selatan, 2023

Number of Family and Population by Villages/Subdistrict and Nationality in Amarasi Selatan District, 2023

Desa/Kelurahan Village/Subdistrict	Keluarga/ Family ¹			Penduduk/ Population ²		
	WNI	WNA	Jumlah Total	WNI	WNA	Jumlah Total
(1)	(2)	(3)	(4)	(5)	(6)	(7)
Sahraen	586	-	586	2.443	...	2.443
Retraen	506	-	506	2.204	...	2.204
Buraen	731	-	731	3.437	...	3.437
Nekmese	591	-	591	2.836	...	2.836
Sonraen	478	-	478	2.173	...	2.173
Amarasi Selatan	2.892	-	2.892	13.093	...	13.093

Catatan/Note: Jumlah Keluarga Berdasarkan Jumlah Kepala Keluarga/ Family Based On the Number of Patriach

Sumber/Source: ¹Masing-masing desa/Each Villages

²Dinas Kependudukan dan Pencatatan Sipil Kabupaten Kupang/Population and Civil Registration Service of Kupang Regency

Tabel 3.4
Table

Jumlah Keluarga, Penduduk, dan Rata-rata Anggota Keluarga Menurut Desa/Kelurahan di Kecamatan Amarasi Selatan, 2023
Number of Family, Population, and Average Family Members by Villages/Subdistrict in Amarasi Selatan District, 2023

Desa/Kelurahan Village/Subdistrict	Keluarga ¹ Family	Penduduk ² Population	Rata-rata Anggota Keluarga Average Family Members
(1)	(2)	(3)	(4)
Sahraen	586	2.443	4,17
Retraen	506	2.204	4,36
Buraen	731	3.437	4,70
Nekmese	591	2.836	4,80
Sontraen	478	2.173	4,55
Amarasi Selatan	2.892	13.093	22,57

Catatan/Note: Jumlah Keluarga Berdasarkan Jumlah Kepala Keluarga/ Family Based On the Number of Patriach

Sumber/Source: ¹Masing-masing desa/Each Villages

²Dinas Kependudukan dan Pencatatan Sipil Kabupaten Kupang/Population and Civil Registration Service of Kupang Regency

Tabel 3.5 Jumlah Kelahiran dan Kematian Menurut Desa/Kelurahan dan Jenis Kelamin di Kecamatan Amarasi Selatan, 2023
Table Number of Birth and Death by Villages/Subdistrict and Sex in Amarasi Selatan District, 2023

Desa/Kelurahan Village/Subdistrict	Kelahiran/ Birth		Kematian/ Death	
	Laki-laki Male	Perempuan Female	Laki-laki Male	Perempuan Female
(1)	(2)	(3)	(4)	(5)
Sahraen	8	4	12	8
Retraen	7	9	9	8
Buraen	11	8	7	6
Nekmese	9	6	4	3
Sonraen	11	8	7	5
Amarasi Selatan	46	35	39	30

Catatan/Note: ...

Sumber/Source: Masing-masing desa dan kelurahan/Each Villages and subdistrict

Tabel 3.6
Table

**Jumlah Penduduk Datang dan Pindah Menurut Desa/
Kelurahan dan Jenis Kelamin di Kecamatan Amarasi
Selatan, 2023**
**Number of Residents Coming and Moving by Villages/
Subdistrict and Sex in Amarasi Selatan District, 2023**

Desa/Kelurahan Village/Subdistrict	Datang/ Coming		Pindah/ Moving	
	Laki-laki Male	Perempuan Female	Laki-laki Male	Perempuan Female
(1)	(2)	(3)	(4)	(5)
Sahraen	1	2	3	2
Retraen	-	5	-	3
Buraen	3	2	-	-
Nekmese	2	3	5	4
Sonraen	2	1	-	-
Amarasi Selatan	8	13	8	9

Catatan/Note: ...

Sumber/Source: Masing-masing desa dan kelurahan/Each Villages and subdistrict

Tabel 3.7 Jumlah Kepala Keluarga Menurut Desa/Kelurahan dan Status Perkawinan di Kecamatan Amarasi Selatan, 2023
Table *Number of Householders by Villages/Subdistrict and Marital Status in Amarasi Selatan District, 2023*

Desa/Kelurahan <i>Village/Subdistrict</i>	Kepala Keluarga <i>Householder</i>		
	Kawin <i>Married</i>	Duda/Janda <i>Widowed</i>	Lainnya <i>Others</i>
(1)	(2)	(3)	(4)
Sahraen	498	85	-
Retraen	481	25	-
Buraen	697	34	-
Nekmese	573	18	-
Sonraen	457	21	-
Amarasi Selatan	2.706	183	-

Catatan/Note: ...

Sumber/Source: Masing-masing desa dan kelurahan/Each Villages and subdistrict

Tabel
Table 3.8

Penduduk Berumur 10 Tahun ke Atas yang Bekerja Menurut Desa/Kelurahan dan Jenis Pekerjaan di Kecamatan Amarasi Selatan, 2023
Population 10 Years of Age and Over Who Worked by Villages/Subdistrict and Type of Job in Amarasi Selatan District, 2023

Desa/Kelurahan Village/Subdistrict	PNS Civil Servant	TNI dan Polri Indonesian National Military and Police	Pensiunan Retired	Petani Farmer
(1)	(2)	(3)	(4)	(5)
Sahraen	19	-	18	467
Retraen	20	2	11	486
Buraen	35	59	8	603
Nekmese	8	3	8	-
Sonraen	11	2	7	427
Amarasi Selatan	93	66	52	1.983

Lanjutan Tabel/*Continued Table 3.8*

Desa/Kelurahan Village/Subdistrict	Nelayan Fisherman	Wiraswasta entrepreneur	Pegawai Swasta Private-Employee	Lainnya Others
(1)	(6)	(7)	(8)	(9)
Sahraen	22	-	-	-
Retraen	-	-	-	-
Buraen	-	33	8	-
Nekmese	-	4	7	-
Sonraen	-	-	3	-
Amarasi Selatan	22	37	18	-

Catatan/Note: ...

Sumber/Source: Masing-masing desa dan kelurahan/*Each Villages and subdistrict*



PENJELASAN TEKNIS

1. Jenjang Pendidikan Formal terdiri atas pendidikan dasar, pendidikan menengah, dan pendidikan tinggi. Jenis pendidikan yang diajarkan mencakup pendidikan umum, kejuruan, akademik, profesi, vokasi, keagamaan, dan khusus.
2. Rumah Sakit adalah tempat pemeriksaan dan perawatan kesehatan, biasanya berada di bawah pengawasan dokter/tenaga medis, yang melayani penderitayangsakituntukberobat rawat jalan atau rawat inap.
3. Rumah Sakit Bersalin adalah rumah sakit khusus untuk persalinan, dilengkapi pelayanan spesialis pemeriksaan kehamilan, persalinan, rawat inap dan rawat jalan ibu dan anak yang berada di bawah pengawasan dokter spesialis kandungan.
4. Poliklinik adalah sarana kesehatan yang dipakai untuk pelayanan berobat jalan, biasanya berada di bawah pengawasan dokter/tenaga medis.
5. Puskesmas (Pusat Kesehatan Masyarakat) adalah unit pelaksana teknis dinas kesehatan kabupaten/kota yang mempunyai fungsi utama sebagai penyelenggara pelayanan kesehatan tingkat

TECHNICAL NOTES

1. *The Formal Education Level consists of primary education, secondary education, and high education. The Kind of Education that taught consists of general education, vocational, academic, profesional, religius, and specific education.*
2. *Hospital is a place for health check, usually controlled/supervised by doctors/medical personnel to serve the ill patients to get outpatient or inpatient treatment service.*
3. *Maternity Hospital is a speciallized hospital for childbirth, has specialist inspection service to pregnancy, childbirth, hospitalization and outpatient for mothers and childeren that is under the supervision of an obstetrician.*
4. *Polyclinic is a health facility in which to get outpatient services, usually under the control of doctor/medical personnel.*
5. *Public Health Center is Technical implementation unit of regency health department that have the primary function as a first level health care providers. the working area standard of public health*

pertama. wilayah kerja puskesmas maksimal adalah satu kecamatan dan untuk dapat menjangkau wilayah kerjanya, puskesmas mempunyai jaringan pelayanan yang melayani unit Puskesmas Pembantu (Pustu), unit Puskesmas Keliling (Puskel), dan unit bidan desa/komunitas (Peraturan Menteri Kesehatan RI No. 75 Tahun 2014 Tentang Pusat Kesehatan Masyarakat).

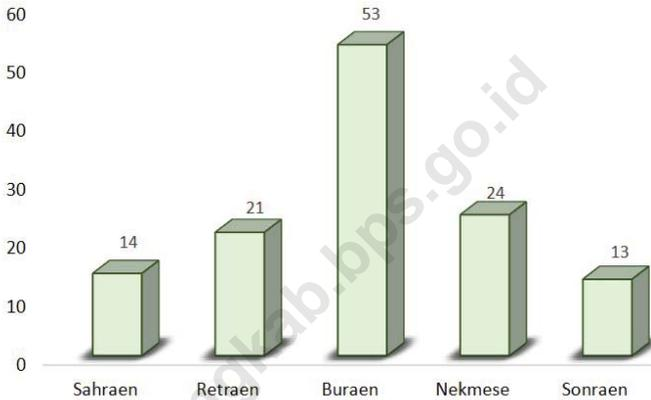
center is one district and to reach their working areas, public health centers have a service network converging subsidiary of public health center, mobile public health center units, and midwife units (Regulation of the Minister of Health of Indonesia Number 75 Year 2014 about Public Health Center).

6. Apotek adalah suatu tempat tertentu yang digunakan untuk melakukan pekerjaan kefarmasian, dan penyaluran/ penjualan obat atau bahan farmasi dan perbekalan kesehatan lainnya kepada masyarakat yang dikelola oleh tenaga apoteker (Peraturan Menteri Kesehatan RI No. 1332 Tahun 2002 Tentang Perubahan Atas Peraturan Menteri Kesehatan RI No. 922/MENKES/PER/X/1993 Tentang Ketentuan dan Tata Cara Pemberian Izin Apotek).

6. *Pharmacy is a specific place that is used for pharmaceutical jobs, and distribution/sale of drugs/ pharmaceuticals and other medical supplies to people that are administered by trained pharmacist (Regulation of the Minister of Health of Indonesia Number 1332 Year 2002 about the changes of regulation of the Minister of Health of Indonesia Number 922/MENKES/PER/X/1993 about provision and procedures for Administration of Licensed Pharmacies).*

7. Keluhan Kesehatan adalah keadaan seseorang yang mengalami gangguan kesehatan atau kejiwaan, baik karena penyakit akut, penyakit kronis, kecelakaan, kriminal, atau hal lain.

7. *Health complaint is a condition where a person has health or mental problems because of acute disease, chronically disease, accident, crimes, or others.*

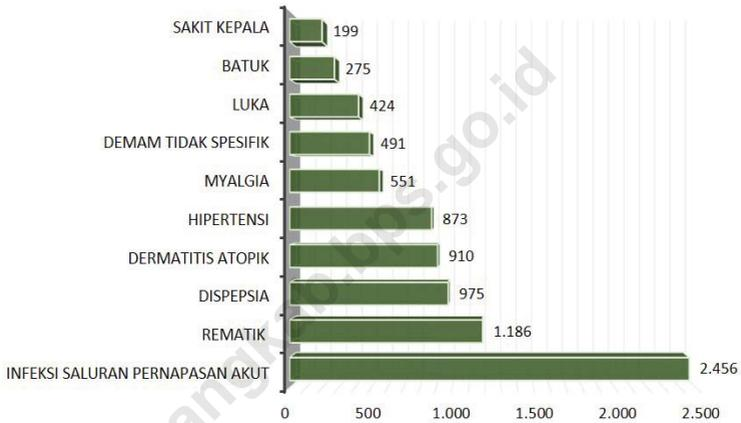


Sumber/Source: Puskesmas Sonraen/ Sonraen Health Center

Gambar 4.1
Figures

Banyaknya Warga Penderita Kekurangan Gizi Menurut Desa/Kelurahan di Kecamatan Amaras Selatan, 2022-2023

Number of People with Malnutrition by Villages/ Subdistrict in Amaras Selatan District, 2022-2023



Sumber/Source: Puskesmas Sonraen/ Sonraen Health Center

Gambar 4.2
Figures

Banyaknya Pasien Menurut Jenis Penyakit yang Dominan di Kecamatan Amaras Selatan, 2023
Number of Patients by Types of Dominant Disease in Amaras Selatan District, 2023

4.1 PENDIDIKAN EDUCATION

Tabel 4.1.1 Banyaknya Desa¹/Kelurahan yang Memiliki Fasilitas Sekolah Menurut Tingkat Pendidikan di Kecamatan Amarasi Selatan, 2019–2021
Number of Villages¹/Subdistrict Having Educational Facilities by Educational Level in Amarasi Selatan District, 2019–2021

Tingkat Pendidikan Educational Level	2019	2020	2021
(1)	(2)	(3)	(4)
Sekolah Dasar (SD) Primary School	5	5	5
Madrasah Ibtidaiyah (MI) Madrasah Ibtidaiyah	-	-	-
Sekolah Menengah Pertama (SMP) Junior High School	5	5	5
Madrasah Tsanawiyah (MTs) Madrasah Tsanawiyah (MTs)	-	-	-
Sekolah Menengah Atas (SMA) Senior High School	3	3	3
Sekolah Menengah Kejuruan (SMK) Vocational High School	1	1	1
Madrasah Aliyah (MA) Madrasah Aliyah	-	-	1
Akademi/Perguruan Tinggi Academy/University	-	-	-

Catatan/Note: ¹Desa pada tabel ini termasuk Unit Permukiman Transmigrasi (UPT) yang masih dibina oleh kementerian terkait/
Villages in this table include Transmigration Settlement Unit which is still fostered by the relevant ministries.

Sumber/Source: Badan Pusat Statistik, Pendataan Potensi Desa (Podes)/BPS-Statistics Indonesia, Village Potential Data Collecting

Tabel 4.1.2 Jumlah Sekolah Menurut Tingkat Pendidikan di Kecamatan Amarasi Selatan, 2023/2024
Table Number of Schools by Educational Level in Amarasi Selatan District, 2023/2024

Tingkat Pendidikan Educational Level	Negeri/Public	Swasta/Private	Jumlah/Total
(1)	(3)	(5)	(7)
Taman Kanak-Kanak (TK) ¹ /Kindergarten ¹	-	3	3
Raudatul Athfal (RA) ² Raudatul Athfal (RA) ²	-	-	-
Sekolah Dasar (SD) ¹ Elementary Schools ¹	10	2	12
Madrasah Ibtidaiyah (MI) ² /Madrasah Ibtidaiyah (MI) ²	-	-	-
Sekolah Menengah Pertama (SMP) ¹ / Junior High Schools ¹	4	3	7
Madrasah Tsanawiyah (MTs) ² /Madrasah Tsanawiyah (MTs) ²	-	-	-
Sekolah Menengah Atas (SMA) ¹ /Senior High Schools ¹	3	-	3
Sekolah Menengah Kejuruan (SMK) ¹ Vocational High Schools ¹	1	-	1
Madrasah Aliyah (MA) ² Madrasah Aliyah (MA) ²	-	-	-

Catatan/Note: ³ Seluruh Raudatul Athfal (RA) berstatus swasta/All Raudatul Athfal (RA) are private

Sumber/Source: ¹ Kementerian Pendidikan, Kebudayaan, Riset, dan Teknologi, Sistem Data Pokok Pendidikan, data semester genap/
Ministry of Education, Culture, Research, and Technology, Basic Education Data System, even semester report data

² Kementerian Agama, EMIS, data semester genap/Ministry of Religious Affairs, EMIS, genap semester report data

Tabel 4.1.3 Jumlah Guru Menurut Tingkat Pendidikan di Kecamatan Amarasi Selatan, 2023/2024
Table Number of Teachers by Educational Level in Amarasi Selatan District, 2023/2024

Tingkat Pendidikan Educational Level	Negeri/Public	Swasta/Private	Jumlah/Total
(1)	(3)	(5)	(7)
Taman Kanak-Kanak (TK) ¹ /Kindergarten ¹	-	4	-
Raudatul Athfal (RA) ² Raudatul Athfal (RA) ²	-	-	-
Sekolah Dasar (SD) ¹ Elementary Schools ¹	98	17	115
Madrasah Ibtidaiyah (MI) ² /Madrasah Ibtidaiyah (MI) ²	-	-	-
Sekolah Menengah Pertama (SMP) ¹ / Junior High Schools ¹	63	32	95
Madrasah Tsanawiyah (MTs) ² /Madrasah Tsanawiyah (MTs) ²	-	-	-
Sekolah Menengah Atas (SMA) ¹ /Senior High Schools ¹	66	-	66
Sekolah Menengah Kejuruan (SMK) ¹ Vocational High Schools ¹	24	-	24
Madrasah Aliyah (MA) ² Madrasah Aliyah (MA) ²	-	-	-

Catatan/Note: ³ Jumlah guru termasuk kepala sekolah dan guru/The total of teachers including headmaster and teacher.

Sumber/Source: ¹ Kementerian Pendidikan, Kebudayaan, Riset, dan Teknologi, Sistem Data Pokok Pendidikan, data semester genap/Ministry of Education, Culture, Research, and Technology, Basic Education Data System, even semester report data

² Kementerian Agama, EMIS, data semester genap/Ministry of Religious Affairs, EMIS, even semester report data

Tabel 4.1.4 Jumlah Murid Menurut Tingkat Pendidikan di Kecamatan Amarasi Selatan, 2023/2024
Table Number of Pupils by Educational Level in Amarasi Selatan District, 2023/2024

Tingkat Pendidikan Educational Level	Negeri/Public	Swasta/Private	Jumlah/Total
(1)	(3)	(5)	(7)
Taman Kanak-Kanak (TK) ¹ /Kindergarten ¹	-	70	-
Raudatul Athfal (RA) ² Raudatul Athfal (RA) ²	-	-	-
Sekolah Dasar (SD) ¹ Elementary Schools ¹	984	281	1.265
Madrasah Ibtidaiyah (MI) ² /Madrasah Ibtidaiyah (MI) ²	-	-	-
Sekolah Menengah Pertama (SMP) ¹ / Junior High Schools ¹	368	286	654
Madrasah Tsanawiyah (MTs) ² /Madrasah Tsanawiyah (MTs) ²	-	-	-
Sekolah Menengah Atas (SMA) ¹ /Senior High Schools ¹	562	-	562
Sekolah Menengah Kejuruan (SMK) ¹ Vocational High Schools ¹	106	-	106
Madrasah Aliyah (MA) ² Madrasah Aliyah (MA) ²	-	-	-

Catatan/Note: ...

Sumber/Source: ¹ Kementerian Pendidikan, Kebudayaan, Riset, dan Teknologi, Sistem Data Pokok Pendidikan, data semester genap/
 Ministry of Education, Culture, Research, and Technology, Basic Education Data System, even semester report data

² Kementerian Agama, EMIS, data semester genap/Ministry of Religious Affairs, EMIS, even semester report data

4.2 KESEHATAN HEALTH

Tabel 4.2.1 Banyaknya Desa¹/Kelurahan yang Memiliki Sarana Kesehatan Menurut Jenis Sarana Kesehatan di Kecamatan Amarasi Selatan, 2019–2021
Number of Villages¹/Subdistrict Health Facilities by Type of Health Facilities in Amarasi Selatan District, 2019–2021

Jenis Sarana Kesehatan <i>Type of Health Facilities</i>	2019	2020	2021
(1)	(2)	(3)	(4)
Rumah Sakit <i>Hospital</i>	-	-	-
Rumah Sakit Bersalin <i>Maternity Hospital</i>	-	-	-
Poliklinik/Balai Pengobatan <i>Polyclinic</i>	2	1	1
Puskesmas Rawat Inap <i>Public Health Center with Inpatient Care</i>	1	-	1
Puskesmas Tanpa Rawat Inap <i>Public Health Center without Inpatient Care</i>	-	1	-
Apotek <i>Pharmacy</i>	-	-	-

Catatan/Note: ¹Desa pada tabel ini termasuk Unit Permukiman Transmigrasi (UPT) yang masih dibina oleh kementerian terkait/
Villages in this table include Transmigration Settlement Unit which is still fostered by the relevant ministries.

Sumber/Source: Badan Pusat Statistik, Pendataan Potensi Desa (Podes)/BPS-Statistics Indonesia, Village Potential Data Collecting

Tabel 4.2.2 Jumlah Sarana Kesehatan Menurut Desa/Kelurahan di Kecamatan Amarasi Selatan, 2023
Table *Number of Health Facilities by Villages/Subdistrict in Amarasi Selatan District, 2023*

Desa/Kelurahan <i>Village/Subdistrict</i>	Rumah Sakit <i>Hospital</i>	Rumah Sakit Bersalin <i>Maternity Hospital</i>	Poliklinik/Balai Pengobatan <i>Polyclinic</i>
(1)	(2)	(3)	(4)
Sahraen	-	-	-
Retraen	-	-	-
Buraen	-	-	1
Nekmese	-	-	-
Sonraen	-	-	-
Amarasi Selatan	-	-	1

Lanjutan Tabel/*Continued Table 4.2.2*

Desa/Kelurahan <i>Village/Subdistrict</i>	Puskesmas/ <i>Public Health Center</i>		Apotek <i>Pharmacy</i>
	Rawat Inap	Tanpa Rawat Inap	
(1)	(5)	(6)	(7)
Sahraen	-	-	-
Retraen	-	-	-
Buraen	-	-	-
Nekmese	-	-	-
Sonraen	-	1	-
Amarasi Selatan	-	1	-

Catatan/Note: ...

Sumber/Source: Puskesmas Sonraen/ *Sonraen Health Center*

Tabel 4.2.3 Jumlah Tenaga Kesehatan Menurut Desa/Kelurahan di Kecamatan Amarasi Selatan, 2023
Table *Number of Medical Personnel by Villages/Subdistrict in Amarasi Selatan District, 2023*

Desa/Kelurahan Village/Subdistrict	Dokter Doctor	Bidan Midwife	Perawat Nurse	Juru Vaksinasi Vaccinator	Sanitasi Sanitation	Lainnya Others
(1)	(2)	(3)	(4)	(5)	(6)	(7)
Sahraen	-	2	2	-	-	-
Retraen	-	3	1	-	-	-
Buraen	-	1	1	-	-	-
Nekmese	-	2	1	-	-	1
Sonraen	2	10	10	-	2	18
Amarasi Selatan	2	18	15	-	2	19

Catatan/Note: ...

Sumber/Source: Puskesmas Sonraen/ *Sonraen Health Center*

Tabel 4.2.4
Table

Jumlah Posyandu, Kader Aktif, Dukun Bayi, dan Dukun Patah Tulang Menurut Desa/Kelurahan di Kecamatan Amarasi Selatan, 2023
Number of Integrated Service Post, Active Cadre, Baby Shaman, and Fracture Shaman by Villages/Subdistrict in Amarasi Selatan District, 2023

Desa/Kelurahan Village/Subdistrict	Posyandu Integrated Service Post	Kader Aktif Active Cadre	Dukun Bayi Baby Shaman	Dukun Patah Tulang Fracture Shaman
(1)	(2)	(3)	(4)	(5)
Sahraen	5	25	1	-
Retraen	5	25	3	4
Buraen	7	35	5	-
Nekmese	5	25	7	-
Sonraen	5	5	2	5
Amarasi Selatan	27	115	18	9

Catatan/Note: ...

Sumber/Source: Puskesmas Sonraen/*Sonraen Health Center*

Tabel
Table 4.2.5

Banyaknya Warga Penderita Kekurangan Gizi Menurut Desa/Kelurahan di Kecamatan Amarasi Selatan, 2022-2023
Number of People with Malnutrition by Villages/Subdistrict in Amarasi Selatan District, 2022-2023

Desa/Kelurahan <i>Village/Subdistrict</i>	2022	2023
(1)	(2)	(3)
Sahraen	-	14
Retraen	-	21
Buraen	-	53
Nekmese	-	24
Sonraen	-	13
Amarasi Selatan	-	125

Catatan/Note: ...

Sumber/Source: Puskesmas Sonraen/ *Sonraen Health Center*

Tabel 4.2.6
Table

Banyaknya Pasien Menurut Jenis Penyakit yang Dominan di Kecamatan Amarasi Selatan, 2023
Number of Patients by Types of Dominant Disease in Amarasi Selatan District, 2023

	Desa/Kelurahan Village/Subdistrict	Penderita Patients
	(1)	(2)
1.	Infeksi Saluran Pernapasan Akut/ <i>Acute respiratory infection</i>	2.456
2.	Rematik/ <i>Arthritis reumatoid</i>	1.186
3.	Dispepsia/ <i>Dyspepsia</i>	975
4.	Dermatitis Atopik/ <i>Atopic dermatitis</i>	910
5.	Hipertensi/ <i>Hypertension</i>	873
6.	Myalgia/ <i>Pain in the muscles</i>	551
7.	Demam tidak spesifik/ <i>Non-specific fever</i>	491
8.	Luka/ <i>Vulnus</i>	424
9.	Batuk/ <i>Cough</i>	275
10.	Sakit Kepala/ <i>Headache</i>	199

Catatan/Note: ...

Sumber/Source: Puskesmas Sonraen/ *Sonraen Health Center*

Tabel 4.2.7 **Banyaknya Akseptor KB Aktif (CU), Pasangan Usia Subur (PUS), dan Persentase CU Terhadap PUS Menurut Desa/Kelurahan di Kecamatan Amarasi Selatan, 2023**
Number of Active Family Planning Acceptor, Couples of Reproductive Age, and Percentage of CU to PUS By Villages/ Subdistrict in Amarasi Selatan District, 2023

Desa/Kelurahan Village/Subdistrict	CU Active Acceptor	PUS Couples of Reproductive Age	Persentase CU Terhadap PUS Percentage of CU to PUS
(1)	(2)	(3)	(4)
Sahraen	147	942	15,61
Retraen	119	844	14,10
Buraen	338	1.314	25,72
Nekmese	211	1.076	19,61
Sonraen	209	835	25,03
Amarasi Selatan	1.024	5.011	100,00

Catatan/Note: ...

Sumber/Source: Puskesmas Sonraen/ *Sonraen Health Center*

Tabel 4.2.8
Table

Banyaknya Akseptor KB Aktif Menurut Desa/Kelurahan dan Metode Kontrasepsi yang Digunakan di Kecamatan Amarasi Selatan, 2023
Number of Active Family Planning Acceptors by Villages/ Subdistrict and Contraceptive Method in Amarasi Selatan District, 2023

Desa/Kelurahan Village/Subdistrict	Suntikan Injection	Implan Implant	IUD	Pil Pill	Kondom Condom	MOW	MOP
(1)	(2)	(3)	(4)	(5)	(6)	(7)	(8)
Sahraen	40	51	47	2	-	7	-
Retraen	30	42	39	2	-	6	-
Buraen	60	198	62	4	2	12	-
Nekmese	58	97	38	5	-	12	1
Sonraen	48	105	41	3	4	8	-
Amarasi Selatan	236	493	227	16	6	45	1

Catatan/Note: ...

Sumber/Source: Puskesmas Sonraen/ *Sonraen Health Center*

Tabel 4.2.9
Table

**Jumlah Balita yang Mendapat Imunisasi Menurut Desa/
Kelurahan dan Jenis Imunisasi di Kecamatan Amarasi
Selatan, 2023**
*Number of Toddlers who Received Immunization by
Villages/Subdistrict and Types of Immunization in Amarasi
Selatan District, 2023*

Desa/Kelurahan Village/Subdistrict	BCG	Hepatitis B	DPT	Campak Measles	Polio
(1)	(2)	(3)	(4)	(5)	(6)
Sahraen	24	30	12	28	20
Retraen	30	30	20	8	30
Buraen	38	38	66	42	58
Nekmese	38	38	62	33	99
Sonraen	163	52	139	74	216
Amarasi Selatan	293	188	299	185	423

Catatan/Note: ...

Sumber/Source: Puskesmas Sonraen/ *Sonraen Health Center*

Tabel 4.2.10
Table

Jumlah Ibu Hamil yang Mendapat Imunisasi Menurut Desa/Kelurahan dan Jenis Imunisasi di Kecamatan Amarasi Selatan, 2023
Number of Pregnants who Received Immunization by Village/Subdistrict and Types of Immunization in Amarasi Selatan District, 2023

Desa/Kelurahan Village/Subdistrict	TT 1	TT 2	TT 3	TT 4	TT 5
(1)	(2)	(3)	(4)	(5)	(6)
Sahraen	30	30	26	20	10
Retraen	39	39	25	15	9
Buraen	46	46	34	14	13
Nekmese	45	45	32	18	14
Sontraen	36	36	22	10	9
Amarasi Selatan	196	196	139	77	55

Catatan/Note: ...

Sumber/Source: Puskesmas Sonraen/ *Sontraen Health Center*

Tabel 4.2.11 Jumlah Kematian Bayi Usia 0 – 12 Bulan Menurut Desa/ Kelurahan di Kecamatan Amarasi Selatan, 2023
Table *Number of Infants Mortality Age 0-12 Months by Villages/ Subdistrict in Amarasi Selatan District, 2023*

Desa/Kelurahan Village/Subdistrict	Jumlah Total
(1)	(2)
Sahraen	1
Retraen	1
Buraen	2
Nekmese	1
Sonraen	1
Amarasi Selatan	6

Catatan/Note: ...

Sumber/Source: Puskesmas Sonraen/ *Sonraen Health Center*

Tabel 4.2.12
Table

Kemudahan Mencapai Sarana Kesehatan Terdekat Bagi Desa/Kelurahan yang Tidak Ada Sarana Kesehatan Menurut Desa/Kelurahan dan Jenis Sarana Kesehatan di Kecamatan Amarasi Selatan, 2021
Ease of Reacing Nearby Health Facility for Villages/ Subdistrict with no Health Facility by Villages/Subdistrict and types of Health Facilities in Amarasi Selatan District, 2021

Desa/Kelurahan <i>Village/Subdistrict</i>	Rumah Sakit <i>Hospital</i>	Rumah Sakit Bersalin <i>Maternity Hospital</i>	Poliklinik/Balai Pengobatan <i>Polyclinic</i>
(1)	(2)	(3)	(4)
Sahraen	Sangat Sulit	Sulit	Mudah
Retraen	Mudah	Sulit	Sangat Mudah
Buraen	Sulit	Sulit	-
Nekmese	Sulit	Sulit	Mudah
Sonraen	Mudah	Mudah	Sangat Mudah
Amarasi Selatan			

Lanjutan Tabel/*Continued Table* 4.2.12

Desa/Kelurahan <i>Village/Subdistrict</i>	Puskesmas/ <i>Public Health Center</i>		Apotek <i>Pharmacy</i>
	Rawat Inap	Tanpa Rawat Inap	
(1)	(5)	(6)	(7)
Sahraen	Mudah	-	Sulit
Retraen	Sangat Mudah	-	Sulit
Buraen	-	-	Sulit
Nekmese	Mudah	-	Sulit
Sonraen	Sangat Mudah	-	Sulit
Amarasi Selatan			

Catatan/Note: ...

Sumber/Source: BPS, Pendataan Potensi Desa (Podes) 2021/ *BPS-Statistics Indonesia, Village Potential Data Collection 2021*

4.3 PERUMAHAN DAN LINGKUNGAN HOUSING AND ENVIRONMENT

Tabel 4.3.1 Banyaknya Desa¹/Kelurahan Menurut Sumber Air Minum Sebagian Besar Keluarga di Kecamatan Amarasi Selatan, 2019–2021
Number of Villages¹/Subdistrict by Drinking Water Source of Majority Family in Amarasi Selatan District, 2019–2021

Sumber Air Minum Source of Drinking Water	2019	2020	2021
(1)	(2)	(3)	(4)
Air Kemasan Bermerk/ <i>Branded Bottled Water</i>	-	-	-
Air Isi Ulang/ <i>Refil Water</i>	-	-	-
Leding Dengan Meteran/ <i>Metered Piped Water</i>	-	-	-
Leding Tanpa Meteran/ <i>Non Metered Piped Water</i>	-	-	-
Sumur Bor atau Pompa/ <i>Artesian Well or Pumped Water</i>	5	5	5
Sumur/ <i>Well</i>	5	5	5
Mata Air/ <i>Spring</i>	5	5	5
Sungai/Danau/Kolam/ Waduk/Situ/ Embung/Bendungan/ <i>River/Lake/Pond/ Reservoir/Dam</i>	-	-	-
Air Hujan/ <i>Rainwater</i>	-	-	-
Lainnya/ <i>Others</i>	-	-	-

Catatan/*Note*: ¹Desa pada tabel ini termasuk Unit Permukiman Transmigrasi (UPT) yang masih dibina oleh kementerian terkait/
Villages in this table include Transmigration Settlement Unit which is still fostered by the relevant ministries.

Sumber/*Source*: Badan Pusat Statistik, Pendataan Potensi Desa (Podes)/BPS-Statistics Indonesia, *Village Potential Data Collecting*

Tabel 4.3.2 Banyaknya Keluarga Menurut Desa/Kelurahan dan Jenis Pengguna Listrik di Kecamatan Amarasi Selatan, 2023
Table *Number of Family by Villages/Subdistrict and Type of Electricity Consumer in Amarasi Selatan District, 2023*

Desa/Kelurahan <i>Village/Subdistrict</i>	Pengguna Listrik <i>Electricity Consumer</i>			Bukan Pengguna Listrik <i>Not Electricity Consumer</i>
	PLN <i>State Electricity Company</i>	Non-PLN <i>Non-State Electricity Company</i>	Jumlah <i>Total</i>	
(1)	(2)	(3)	(4)	(5)
Sahraen	583	3	586	-
Retraen	486	-	506	20
Buraen	674	50	731	7
Nekmese	587	-	591	4
Sonraen	478	-	478	-
Amarasi Selatan	2.808	53	2.808	31

Catatan/Note: ...

Sumber/Source: Masing-masing desa dan kelurahan/Each Villages and subdistrict

Tabel 4.3.3
Table

**Banyaknya Desa¹/Kelurahan Menurut Sumber
Penerangan Jalan Utama Desa/Kelurahan di Kecamatan
Amarasi Selatan, 2019–2021**
*Number of Villages¹/Subdistrict by Source of Villages/
Subdistrict's Main Street Illumination in Amarasi Selatan
District, 2019–2021*

Sumber Penerangan Jalan Utama <i>Source of Main Street Illumination</i>	2019	2020	2021
(1)	(2)	(3)	(4)
Listrik Pemerintah/ <i>State Electricity</i>	-	-	3
Listrik Non-Pemerintah/ <i>Non-State Electricity</i>	-	-	-
Non Listrik/ <i>Non-Electric</i>	-	-	2

Catatan/*Note*: ¹Desa pada tabel ini termasuk Unit Permukiman Transmigrasi (UPT) yang masih dibina oleh kementerian terkait/
Villages in this table include Transmigration Settlement Unit which is still fostered by the relevant ministries.

Sumber/*Source*: Badan Pusat Statistik, Pendataan Potensi Desa (Podes)/BPS-Statistics Indonesia, Village Potential Data Collecting

Tabel 4.3.4 Banyaknya Desa¹/Kelurahan Menurut Penggunaan Fasilitas Tempat Buang Air Besar Sebagian Besar Keluarga di Kecamatan Amarasi Selatan, 2019–2021
Number of Villages¹/Subdistrict by Toilet Facility Used by Majority Family in Amarasi Selatan District, 2019–2021

Fasilitas Tempat Buang Air Besar Toilet Facility	2019	2020	2021
(1)	(2)	(3)	(4)
Jamban/Toilet			
Sendiri/Private	5	5	5
Bersama/Shared	-	-	-
Umum/Public	-	-	-
Bukan Jamban/Non-Toilet	-	-	-
Jumlah/Total	5	5	5

Catatan/Note: ¹Desa pada tabel ini termasuk Unit Permukiman Transmigrasi (UPT) yang masih dibina oleh kementerian terkait/
 Villages in this table include Transmigration Settlement Unit which is still fostered by the relevant ministries.

Sumber/Source: Badan Pusat Statistik, Pendataan Potensi Desa (Podes)/BPS-Statistics Indonesia, Village Potential Data Collecting

Tabel 4.3.5
Table

Banyaknya Desa/Kelurahan Menurut Jenis Bahan Bakar untuk Memasak yang Digunakan Sebagian Besar Keluarga di Kecamatan Amarasi Selatan, 2023
Number of Villages/Subdistrict by Type of Cooking Fuel Used by Majority Family in Amarasi Selatan District, 2023

Jenis Bahan Bakar untuk Memasak <i>Type of Cooking Fuel</i>	2021
(1)	(2)
Listrik/ <i>Electric</i>	-
Elpiji 5,5 kg/ <i>Blue Gas 5.5 kg-LPG</i>	-
Elpiji 12 kg/ <i>12 kg-LPG</i>	-
Elpiji 3 kg/ <i>3 kg-LPG</i>	-
Gas Kota/ <i>City Gas</i>	-
Biogas/ <i>Biogas</i>	-
Minyak Tanah/ <i>Kerosene</i>	-
Briket/ <i>Briquettes</i>	-
Arang/ <i>Charcoal</i>	-
Kayu Bakar/ <i>Firewood</i>	5
Lainnya/ <i>Others</i>	-
Jumlah/<i>Total</i>	5

Catatan/*Note*: ...

Sumber/*Source*: Masing-masing desa dan kelurahan/*Each Villages and subdistrict*

4.4 AGAMA DAN SOSIAL LAINNYA RELIGION AND OTHER SOCIAL AFFAIRS

Tabel 4.4.1 Jumlah Tempat Peribadatan Menurut Desa/Kelurahan di Kecamatan Amarasi Selatan, 2023
Table Number of Worship Places by Villages/Subdistrict in Amarasi Selatan District, 2023

Desa/Kelurahan Village/Subdistrict	Masjid Mosque	Gereja Protestan Protestant Church	Gereja Katholik Catholic Church	Pura Temple	Vihara	Lainnya
(1)	(2)	(3)	(4)	(5)	(6)	(7)
Sahraen	-	-	-
Retraen	-	-	-
Buraen	-	-	-
Nekmese	-	-	-
Sonraen	-	-	-
Amarasi Selatan	1	26	6	-	-	-

Catatan/Note: ...

Sumber/Source: Kementerian Agama Kabupaten Kupang/Ministry of Religious Affairs of Kupang Regency

Tabel 4.4.2
Table

Jumlah Penduduk Menurut Desa/Kelurahan dan Agama di Kecamatan Amarasi Selatan, 2023
Number of Population by Village/Subdistrict and Religion in Amarasi Selatan District, 2023

Desa/Kelurahan Village/Subdistrict	Islam	Protestan Protestant	Katholik Catholic	Hindu	Budha Buddha	Lainnya
(1)	(2)	(3)	(4)	(5)	(6)	(7)
Sahraen	-	-	-
Retraen	-	-	-
Buraen	-	-	-
Nekmese	-	-	-
Sonraen	-	-	-
Amarasi Selatan	30	9.418	3.189	-	-	-

Catatan/Note: ...

Sumber/Source: Kementerian Agama Kabupaten Kupang/Ministry of Religious Affairs of Kupang Regency

Tabel 4.4.3 Banyaknya Kejadian Bencana Alam Menurut Desa/
Table Kelurahan dan Jenis Bencana Alam di Kecamatan Amarasi Selatan, 2023
Number of Natural Disaster Events by Villages/Subdistrict and Type of Natural Disaster in Amarasi Selatan District, 2023

Desa/Kelurahan Village/Subdistrict	Gempa Bumi Earthquake	Tsunami Tsunami	Gunung Meletus Volcanic Eruption	Tanah Longsor Landslide
(1)	(2)	(3)	(4)	(5)
Sahraen	-	-	-	-
Retraen	1	-	-	-
Buraen	-	-	-	-
Nekmese	-	-	-	-
Sonraen	1	-	-	-
Amarasi Selatan	2	-	-	-

Lanjutan Tabel/*Continued Table 4.4.3*

Desa/Kelurahan Village/Subdistrict	Banjir Floods	Banjir Bandang Flash Floods	Kekeringan Drought	Kebakaran Hutan dan Lahan Forest and Land Fires
(1)	(6)	(7)	(8)	(9)
Sahraen	-	-	-	-
Retraen	-	-	-	-
Buraen	-	-	-	-
Nekmese	-	-	-	-
Sonraen	-	-	-	-
Amarasi Selatan	-	-	-	-

Lanjutan Tabel/*Continued Table* 4.4.3

Desa/Kelurahan Village/Subdistrict	Angin Puyuh/ Puting Beliung/ Topan Tornado/Typhoon	Gelombang Pasang Tidal Wave	Abrasi Abrasion
(1)	(10)	(11)	(12)
Sahraen	-	-	-
Retraen	-	-	-
Buraen	-	-	-
Nekmese	-	-	-
Sonraen	-	-	-
Amarasi Selatan	-	-	-

Catatan/*Note*: ...Sumber/*Source*: Masing-masing desa dan kelurahan/*Each Villages and subdistrict*

Tabel 4.4.4
Table

Banyaknya Korban Jiwa Akibat Bencana Alam Menurut Desa/Kelurahan dan Jenis Bencana Alam di Kecamatan Amarasi Selatan, 2023
Number of Fatalities Due to Natural Disasters by Villages/ Subdistrict and Type of Natural Disaster in Amarasi Selatan District, 2023

Desa/Kelurahan Village/Subdistrict	Gempa Bumi Earthquake	Tsunami Tsunami	Gunung Meletus Volcanic Eruption	Tanah Longsor Landslide
(1)	(2)	(3)	(4)	(5)
Sahraen	-	-	-	-
Retraen	-	-	-	-
Buraen	-	-	-	-
Nekmese	-	-	-	-
Sonraen	-	-	-	-
Amarasi Selatan	-	-	-	-

Lanjutan Tabel/*Continued Table 4.4.4*

Desa/Kelurahan Village/Subdistrict	Banjir Floods	Banjir Bandang Flash Floods	Kekeringan Drought	Kebakaran Hutan dan Lahan Forest and Land Fires
(1)	(6)	(7)	(8)	(9)
Sahraen	-	-	-	-
Retraen	-	-	-	-
Buraen	-	-	-	-
Nekmese	-	-	-	-
Sonraen	-	-	-	-
Amarasi Selatan	-	-	-	-

Lanjutan Tabel/*Continued Table* 4.4.4

Desa/Kelurahan Village/Subdistrict	Angin Puyuh/ Puting Beliung/ Topan Tornado/Typhoon	Gelombang Pasang Tidal Wave	Abrasi Abrasion
(1)	(10)	(11)	(12)
Sahraen	-	-	-
Retraen	-	-	-
Buraen	-	-	-
Nekmese	-	-	-
Sonraen	-	-	-
Amarasi Selatan	-	-	-

Catatan/*Note*: ...Sumber/*Source*: Masing-masing desa dan kelurahan/*Each Villages and subdistrict*

Tabel 4.4.5 Keberadaan Fasilitas/Upaya Antisipasi/Mitigasi Bencana Alam Menurut Desa/Kelurahan di Kecamatan Amarasi Selatan, 2022
Table *Existence of Facilities/Efforts for Anticipation/Mitigation of Natural Disasters by Villages/Subdistrict by Villages/Subdistrict in Amarasi Selatan District, 2022*

Desa/Kelurahan Village/Subdistrict	Sistem Peringatan Dini Bencana Alam <i>Natural Disaster Early Warning System</i>	Sistem Peringatan Dini Khusus Tsunami <i>Tsunami Early Warning System</i>	Perlengkapan Keselamatan <i>Safety Equipment</i>
(1)	(2)	(3)	(4)
Sahraen	Tidak Ada	Tidak Ada	Tidak Ada
Retraen	Tidak Ada	Tidak Ada	Tidak Ada
Buraen	Tidak Ada	Tidak Ada	Tidak Ada
Nekmese	Tidak Ada	Tidak Ada	Tidak Ada
Sonraen	Tidak Ada	Tidak Ada	Tidak Ada
Amarasi Selatan			

Lanjutan Tabel/*Continued Table 4.4.5*

Desa/Kelurahan Village/Subdistrict	Rambu-Rambu dan Jalur Evakuasi Bencana Sign and Evacuation Route	Pembuatan, Perawatan, atau Normalisasi: Sungai, Kanal, Tanggul, Parit, Drainase, Waduk, Pantai, dll Manufacture, Maintenance, or Normalization: Rivers, Canals, Embankment, etc
(1)	(5)	(6)
Sahraen	Ada	Tidak Ada
Retraen	Tidak Ada	Tidak Ada
Buraen	Tidak Ada	Tidak Ada
Nekmese	Ada	Tidak Ada
Sonraen	Tidak Ada	Tidak Ada
Amarasi Selatan		

Catatan/*Note*: ...Sumber/*Source*: Masing-masing desa dan kelurahan/*Each Villages and subdistrict*

Tabel 4.4.6
Table

Banyaknya Desa/Kelurahan yang Memiliki Kelompok Kegiatan Olahraga Menurut Jenis Olahraga dan Ketersediaan Fasilitas/Lapangan Olahraga di Kecamatan Amarasi Selatan, 2022
Number of Villages/Subdistrict Having Sport Activities Groups by Type of Sport and Availability of Sport Facilities/Fields in Amarasi Selatan District, 2022

Jenis Olahraga <i>Type of Sport</i>	Kondisi Fasilitas/Lapangan Olahraga <i>Condition of Sport Facilities/Fields</i>			Tidak Ada Fasilitas/ Lapangan Olahraga <i>No Sport Facilities/ Fields</i>
	Baik	Rusak Sedang	Rusak Parah	
(1)	(2)	(3)	(4)	(5)
Sepak Bola/ <i>Soccer</i>	5	-	-	-
Bola Voli/ <i>Volley Ball</i>	5	-	-	-
Bulu Tangkis/ <i>Badminton</i>	-	-	-	5
Bola Basket/ <i>Basket Ball</i>	1	-	-	4
Tenis Lapangan/ <i>Court Tennis</i>	-	-	-	5
Tenis Meja/ <i>Table Tennis</i>	-	-	-	5
Futsal	-	-	-	5
Renang/ <i>Swimming</i>	-	-	-	5
Bela Diri/ <i>Martial Arts</i>	-	-	-	5
Bilyard/ <i>Billiards</i>	-	-	-	5
Fitnes, Aerobik, dll/ <i>Fitness, Aerobics, etc</i>	-	-	-	5
Lainnya/ <i>Others</i>	-	-	-	5

Catatan/Note: ...

Sumber/Source: Masing-masing desa dan kelurahan/*Each Villages and subdistrict*

PERTANIAN

AGRICULTURE

5



PENJELASAN TEKNIS

1. Survei Pertanian Hortikultura (SPH) diselenggarakan oleh Badan Pusat Statistik bekerja sama dengan Direktorat Jendral Tanaman Pangan, Kementerian Pertanian.
2. Metode yang digunakan dalam survei ini adalah metode pencacahan lengkap terhadap seluruh kecamatan di Indonesia dan dilaporkan secara rutin bulanan untuk SPH-SBS dan triwulanan untuk SPH-BST, SPH-TBF, SPH-TH oleh mantri tani/KCD.
3. Tanaman sayuran semusim adalah tanaman sumber vitamin, garam mineral dan lain-lain yang dikonsumsi dari bagian tanaman yang berupa daun, bunga, buah, dan umbinya, yang berumur kurang dari satu tahun.
4. Tanaman buah-buahan semusim adalah tanaman sumber vitamin, garam mineral, dan lain-lain yang dikonsumsi dari bagian tanaman yang berupa buah, berumur kurang dari satu tahun, tidak berbentuk pohon/rumpun tetapi menjalar dan berbatang lunak.
5. Tanaman buah-buahan tahunan adalah tanaman sumber vitamin, garam mineral, dan lain-lain yang dikonsumsi dari bagian

TECHNICAL NOTES

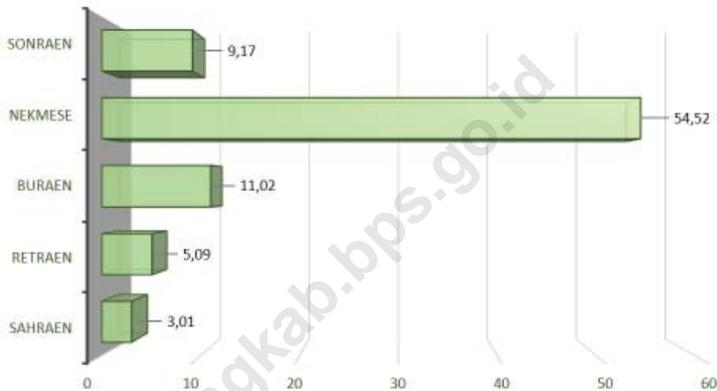
1. *The Agricultural Survey for Horticulture (SPH) is carried out by the BPS-Statistics Indonesia in cooperation with the Directorate General of Horticulture, The Ministry of Agriculture.*
2. *The method used in this survey is complete enumeration for all of subdistrict in Indonesia and reported montly for SPHSBS, and quarterly for SPHBST, SPH-TBF, SPH-TH by agriculture extension service.*
3. *Seasonal Vegetables plants are plant which are the sources of vitamin, mineral salt, etc consumed from the part of the plant in the form of fruits. These Plants are creeps with the age of less than one year.*
4. *Seasonal fruits plants are plant which are the sources of vitamin, mineral salt, etc consumed from the part of the plant in the form of fruits, These Plants are creeps with the age of less than one year, not in the form of a tree/clump but spreading and having a soft trunk.*
5. *Annual fruits plants are plants which are the sources of vitamin, contained mineral salt, etc consumed from the*

- tanaman yang berupa buah dan merupakan tanaman tahunan.
6. Tanaman sayuran tahunan adalah tanaman sumber vitamin, garam mineral, dan lain-lain yang dikonsumsi dari bagian tanaman yang berupa daun dan atau buah yang berumur lebih dari satu tahun.
7. Tanaman biofarmaka adalah tanaman yang bermanfaat untuk obat-obatan, kosmetik, dan kesehatan yang dikonsumsi atau digunakan dari bagian-bagian tanaman tanaman seperti daun, batang, buah, umbi(rimpang) ataupun akar.
8. Tanaman hias adalah tanaman yang mempunyai nilai keindahan baik bentuk, warna, daun, tajuk maupun bunganya, sering digunakan untuk penghias pekarangan dan lain sebagainya.
9. Luas panen adalah luas tanaman sayuran, buah-buahan, biofarmaka dan tanaman hias yang diambil hasilnya/dipanen pada periode pelaporan.
10. Produksi Hortikultura adalah hasil menurut bentuk produk dari setiap tanaman sayuran, buah-buahan, biofarmaka dan tanaman hias yang diambil berdasarkan luas yang dipanen/ tanaman yang menghasilkan
- part of plant in the form of fruits and more than one year.*
6. *Annual vegetable plants are plants which are the sources of vitamin, contained mineral salt, etc consumed from the part of the plant in the form of vegetable and more than one year of age.*
7. *Medicinal plants are plants which are usefull for medicine. it is consumed from parts of the palnts such as leaf, flower, fruit, tuber and root.*
8. *Ornamental plants are plants which have abeaty value, either in shape, colour of leaf or crown of flower, and they are often used as a yard decorator.*
9. *Harvested area is area which vegetable, fruit, medicinal and ornamental plant of crop harvested during the period of report.*
10. *The Horticulture production is the standard production quantity from of vegetable, fruit, medicinal and ornamental plant based on harvested area reported montly/quarterly.*

pada bulan/triwulan laporan.

11. Data Statistik perkebunan merupakan data sekunder yang bersumber dari Dinas Pertanian Kabupaten Kupang.
11. *Data on Estate are secondary data obtained from Agriculture Extension of Kupang Regency.*

<https://kupangkab.bps.go.id>



Sumber/Source: Masing-masing desa dan kelurahan/Each Villages and subdistrict

Gambar 5.1
Figures

Luas Kawasan Hutan Menurut Desa/Kelurahan dan Jenis Penguasaan Hutan di Kecamatan Amaras Selatan (ha), 2022
Forest Area by Village/Subdistrict and Type of Forest Mastery in Amaras Selatan District (ha), 2022

5.1 TANAMAN PANGAN FOOD CROPS

Tabel 5.1.1 Luas Panen, Produktivitas, dan Produksi Tanaman Pangan Menurut Jenis Tanaman di Kecamatan Amarasi Selatan, 2022
Table 5.1.1 Harvested Area, Productivity, and Production by Types of Food Crops in Amarasi Selatan District, 2022

Jenis Tanaman <i>Kind of Plant</i>	Luas Panen (ha) <i>Harvested Area (ha)</i>	Produktivitas (ton/ha) <i>Productivity (ton/ha)</i>	Produksi (ton) <i>Production (ton)</i>
(1)	(2)	(3)	(4)
01. Padi Sawah/ <i>Wet land Paddy</i>	13,5	3,0	40,6
02. Padi Ladang/ <i>Dry Land Paddy</i>	-	-	-
03. Jagung/ <i>Corn</i>	210,0	3,8	798,0
04. Ubi Kayu/ <i>Cassava</i>	-	-	-
05. Ubi Jalar/ <i>Sweet Potato</i>	-	-	-
06. Kacang Tanah/ <i>Peanut</i>	-	-	-
07. Kacang Hijau/ <i>Mung bean</i>	-	-	-
08. Sorgum/ <i>Sorghum</i>	-	-	-
Amarasi Selatan	223,5	6,8	838,6

Catatan/Note: ...

Sumber/Source: Dinas Pertanian dan Ketahanan Pangan Kabupaten Kupang/*Agriculture and Food Security Services of Kupang Regency*

Tabel 5.1.2 Luas Panen, Produktivitas, dan Produksi Tanaman Pangan Menurut Jenis Tanaman di Kecamatan Amarasi Selatan, 2023
Table *Harvested Area, Productivity, and Production by Types of Food Crops in Amarasi Selatan District, 2023*

Jenis Tanaman <i>Kind of Plant</i>	Luas Panen (ha) <i>Harvested Area (ha)</i>	Produktivitas (ton/ha) <i>Productivity (ton/ha)</i>	Produksi (ton) <i>Production (ton)</i>
(1)	(2)	(3)	(4)
01. Padi Sawah/ <i>Wet land Paddy</i>	6,65	3,0	20,0
02. Padi Ladang/ <i>Dry Land Paddy</i>	-	-	-
03. Jagung/ <i>Corn</i>	343,0	3,8	1.303,4
04. Ubi Kayu/ <i>Cassava</i>	-	-	-
05. Ubi Jalar/ <i>Sweet Potato</i>	-	-	-
06. Kacang Tanah/ <i>Peanut</i>	-	-	-
07. Kacang Hijau/ <i>Mung bean</i>	-	-	-
08. Sorgum/ <i>Sorghum</i>	-	-	-
Amarasi Selatan	349,65	6,8	1.323,4

Catatan/Note: ...

Sumber/Source: Dinas Pertanian dan Ketahanan Pangan Kabupaten Kupang/*Agriculture and Food Security Services of Kupang Regency*

Tabel
Table 5.1.3

Jumlah Bendungan, Cekdam, Embung dan Tanggul Air Menurut Desa/Kelurahan di Kecamatan Amarasi Selatan, 2023
Number of Dams, Barrier Leveies, Retention Basin and Water Leveies by Villages/Subdistrict in Amarasi Selatan District, 2023

Desa/Kelurahan Village/Subdistrict	Bendungan dam	Cekdam Barrier Levee	Tanggul Air Water Levee
(1)	(2)	(3)	(5)
Sahraen	-	1	-
Retraen	-	-	-
Buraen	1	-	-
Nekmese	-	-	-
Sonraen	-	-	-
Amarasi Selatan	1	1	-

Catatan/Note: ...

Sumber/Source: Masing-masing desa/Each Village

Tabel 5.1.4 Luas Lahan Sawah Menurut Desa/Kelurahan dan Jenis Pengairan di Kecamatan Amarasi Selatan (ha), 2022
Table Paddy Field Area by Villages/Subdistrict and Type of Irrigation in Amarasi Selatan District (ha), 2022

Desa/Kelurahan Village/Subdistrict	Teknis	½ Teknis	Sederhana	Desa/ Non PU	Tadah Hujan Rainfed
(1)	(2)	(3)	(4)	(5)	(6)
Sahraen	-	-	-	-	-
Retraen	-	-	-	-	-
Buraen	-	1	-	-	-
Nekmese	-	-	-	-	-
Sonraen	-	-	-	-	-
Amarasi Selatan	-	1	-	-	-

Catatan/Note: ...

Sumber/Source: Masing-masing desa/Each Village

5.2 HORTIKULTURA HORTICULTURE

Tabel 5.2.1 Luas Panen Tanaman Sayuran dan Buah-buahan Semusim Menurut Jenis Tanaman di Kecamatan Amarasi Selatan (ha), 2020–2023^x
Table 5.2.1 Harvested Area of Seasonal Vegetables and Fruits by Kind of Plant in Amarasi Selatan District (ha), 2020–2023^x

Jenis Tanaman Kind of Plants	2020	2021	2022	2023 ^x
(1)	(2)	(3)	(4)	(5)
Sayuran/Vegetables:				
Bawang Merah/Shallots	-	-	1	1
Cabai Besar/TW/Teropong Chili/Big Chili	-	9	1	3
Cabai Keiting Curly Chili	...	8	3	1
Cabai Rawit Chili/Cayenne Pepper	12	10	6	12
Kentang/Potato	-	-	-	-
Kubis/Cabbage	-	-	1	-
Tomat/ Tomato	14	13	6	6
Bawang Putih/Garlic	-	-	1	-
Kangkung/Water Spinach	3	7	6	8
Bayam/Spinach	-	10	3	3
Buah–buahan/Fruits:				
Blewah/Blewah	-
Melon/Melon	-	-	-	-
Semangka/Watermelon	-	-	-	-

Catatan/Note: ...

Sumber/Source: Badan Pusat Statistik, Statistik Pertanian Hortikultura SPH-SBS/BPS-Statistics Indonesia, Agricultural Statistic for Horticulture SPH-SBS

Tabel 5.2.2 **Produksi Tanaman Sayuran dan Buah-buahan Semusim Menurut Jenis Tanaman di Kecamatan Amarasi Selatan (kuintal), 2020–2023^x**
Production of Seasonal Vegetables and Fruits by Kind of Plant in Amarasi Selatan District (kuintal), 2020–2023^x

Jenis Tanaman Kind of Plants	2020	2021	2022	2023 ^x
(1)	(2)	(3)	(4)	(5)
Sayuran/Vegetables:				
Bawang Merah/Shallots	-	-	10	2
Cabai Besar/TW/Teropong Chili/Big Chili	-	483	10	390
Cabai Keriting Curly Chili	...	277	40	50
Cabai Rawit Chili/Cayenne Pepper	645	427	152	650
Kentang/Potato	-	-	-	-
Kubis/Cabbage	-	-	10	-
Tomat/Tomato	2.500	2.000	250	400
Bawang Putih/Garlic	-	-	25	-
Kangkung/Water Spinach	400	980	392	402
Bayam/Spinach	-	199	30	100
Buah–buahan/Fruits:				
Blewah/Blewah	-
Melon/Melon	-	-	-	...
Semangka/Watermelon	-	-	-	...

Catatan/Note: ...

Sumber/Source: Badan Pusat Statistik, Statistik Pertanian Hortikultura SPH-SBS/BPS-Statistics Indonesia, Agricultural Statistic for Horticulture SPH-SBS

Tabel
Table 5.2.3

**Luas Panen Tanaman Biofarmaka Menurut Jenis Tanaman
di Kecamatan Amarasi Selatan (m²), 2020–2023^x
Harvested Area of Medicinal Plants by Kind of Plant in
Amarasi Selatan District (m²), 2020–2023^x**

Jenis Tanaman Kind of Plants	2020	2021	2022	2023 ^x
(1)	(2)	(3)	(4)	(5)
Jahe/Ginger	401	136	3	1.500
Laos/Lengkuas/Galanga	708	128	19	-
Kencur/East Indian Galangal	671	-	-	-
Kunyit/Turmeric	620	177	16	1.500
Temulawak/Java Turmeric	-	-	-	-
Jeruk Nipis/Lime	...	115	12	11.200
Serai/Lemongrass	...	-	-	1.500
Mengkudu/Pace/Indian Mulberry	-	-	-	-
Lempuyung/Zingiber Aromaticum	-	-	-	-
Lidah Buaya/Aloevera	-	-	-	-
Temuireng/Black Turmeric	-	-	-	-

Catatan/Note: ...

Sumber/Source: Badan Pusat Statistik, Statistik Pertanian Hortikultura SPH-TBF/BPS-Statistics Indonesia, Agricultural Statistic for Horticulture SPH-TBF

Tabel 5.2.4 **Produksi Tanaman Biofarmaka Menurut Jenis Tanaman di Kecamatan Amarasi Selatan (kg), 2020–2023^x**
Table **Production of Medicinal Plants by Kind of Plant in Amarasi Selatan District (kg), 2020–2023^x**

Jenis Tanaman Kind of Plants	2020	2021	2022	2023 ^x
(1)	(2)	(3)	(4)	(5)
Jahe/Ginger	2.020	750	24	385
Laos/Lengkuas/Galanga	9.248	845	152	-
Kencur/East Indian Galangal	671	-	-	-
Kunyit/Turmeric	4.231	1.063	138	2.080
Temulawak/Java Turmeric	-	-	-	-
Jeruk Nipis/Lime	...	1.470	520	160.000
Serai/Lemongrass	...	-	-	8.000
Mengkudu/Pace/Indian Mulberry	-	-	-	-
Lempuyung/Zingiber Aromaticum	-	-	-	-
Lidah Buaya/Aloevera	-	-	-	-
Temuireng/Black Turmeric	-	-	-	-

Catatan/Note: ...

Sumber/Source: Badan Pusat Statistik, Statistik Pertanian Hortikultura SPH-TBF/BPS-Statistics Indonesia, Agricultural Statistic for Horticulture SPH-TBF

Tabel 5.2.5 Luas Panen Tanaman Hias Menurut Jenis Tanaman di Kecamatan Amarasi Selatan (m²), 2020–2023^x
Table Harvested Area of Ornamental Plants by Kind of Plant in Amarasi Selatan District (m²), 2020–2023^x

Jenis Tanaman Kind of Plants	2020	2021	2022	2023 ^x
(1)	(2)	(3)	(4)	(5)
Anggrek Pot/Pot Orchid	...	-	-	-
Anggrek Potong/Cut Orchid	...	-	-	-
Krisan/Chrysantemum	-	-	-	-
Mawar/Rose	-	-	-	-
Sedap Malam/Tuberose	-	-	-	-
Pakis/Leather Leaf Fern	-	-	-	-
Anthurium Bunga/Flamingo Lily Flower	-	-	-	-
Bugenvil	...	-	-	1.500
Heliconia (Pisang-Pisangan)	-	-	-	-
Melati/Jasmine	-	-	-	-
Palem/Palm	-	-	-	-
Puring	...	-	-	-

Catatan/Note: ...

Sumber/Source: Badan Pusat Statistik, Statistik Pertanian Hortikultura SPH-TH/BPS-Statistics Indonesia, Agricultural Statistik for Horticulture SPH-TH

Tabel 5.2.6 **Produksi Tanaman Hias Menurut Jenis Tanaman di Kecamatan Amarasi Selatan (tangkai), 2020–2023***
Table **Production of Ornamental Plants by Kind of Plant n Amarasi Selatan District (stalks), 2020–2023***

Jenis Tanaman <i>Kind of Plants</i>	2020	2021	2022	2023 ^x
(1)	(2)	(3)	(4)	(5)
Anggrek Pot/ <i>Pot Orchid</i>	...	-	-	-
Anggrek Potong/ <i>Cut Orchid</i>	...	-	-	-
Krisan/ <i>Chrysantemum</i>	-	-	-	-
Mawar/ <i>Rose</i>	-	-	-	-
Sedap Malam/ <i>Tuberose</i>	-	-	-	-
Pakis/ <i>Leather Leaf Fern</i>	-	-	-	-
Anthurium Bunga/ <i>Flamingo</i>	-	-	-	-
Lily Flower	-	-	-	-
Bugenvil	...	-	-	1.500
Heliconia (Pisang-Pisangan)	-	-	-	-
Melati/ <i>Jasmine</i>	-	-	-	-
Palem/ <i>Palm</i>	-	-	-	-
Puring	...	-	-	-

Catatan/Note: ...

Sumber/Source: Badan Pusat Statistik, Statistik Pertanian Hortikultura SPH-TH/BPS-Statistics Indonesia, *Agricultural Statistik for Horticulture SPH-TH*

Tabel
Table 5.2.7

Produksi Buah-Buahan dan Sayuran Tahunan Menurut Jenis Tanaman di Kecamatan Amarasi Selatan (kuintal), 2020–2023*
Production of Annual Fruits and Vegetables by Kind of Plant in Amarasi Selatan District (kuintal), 2020–2023*

Jenis Tanaman <i>Kind of Plants</i>	2020	2021	2022	2023*
(1)	(2)	(3)	(4)	(5)
Buah–Buahan/Fruits:				
Mangga/ <i>Mango</i>	18.578	9.763	12.000	-
Durian/ <i>Durian</i>	-	-	-	-
Jeruk Siam/ <i>Keprok/Orange/Tangerine</i>	-	-	-	-
Pisang/ <i>Banana</i>	5.453	3.406	7.000	-
Pepaya/ <i>Papaya</i>	52.916	12.936	25.000	-
Salak/ <i>Snakefruit</i>	-	-	-	-
Alpukat/ <i>Avocado</i>	19.098	15.509	32.000	-
Nangka/ <i>Cempedak/Jackfruit</i>	8.561	7.151	5.000	-
Sawo/ <i>Sapodilla</i>	-	-	-	-
Sirsak/ <i>Soursop</i>	682	-	-	-
Belimbing/ <i>Star Fruit</i>	-	-	-	-
Jambu Biji/ <i>Guava</i>	-	-	-	-
Jambu Air/ <i>Water Apple</i>	-	-	-	-
Nenas/ <i>Pineapple</i>	-	-	-	-
Sukun/ <i>Breadfruit</i>	1.567	-	-	-
Buah Naga/ <i>Dragon Fruit</i>	...	-	-	-

Catatan/Note: ...

Sumber/Source: Badan Pusat Statistik, Statistik Pertanian Hortikultura SPH-BST/BPS-Statistics Indonesia, Agricultural Statistic for Horticulture SPH-BST

5.3 PERKEBUNAN ESTATE CROPS

Tabel 5.3.1 Luas Area Tanaman Perkebunan Menurut Jenis Tanaman di Kecamatan Amarasi Selatan (ha), 2022 dan 2023
Table *Planted Area of Estate Crops by Type of Crops in Amarasi Selatan District (ha), 2022 dan 2023*

Jenis Tanaman <i>Kind of Plants</i>	2022	2023
(1)	(2)	(3)
Kelapa/ <i>Coconut</i>	875	801
Kopi/ <i>Coffee</i>	-	9,0
Kakao/ <i>Cocoa</i>	35,0	35,0
Tembakau/ <i>Tobacco</i>	-	-
Jambu Mete/ <i>Cashew</i>	93	93
Pinang/ <i>Betel Nut</i>	382	382
Pala/ <i>Nutmeg</i>	-	-
Kapuk/ <i>Kapok</i>	176	176

Catatan/*Note*: ...

Sumber/*Source*: Dinas Pertanian dan Ketahanan Pangan Kabupaten Kupang/*Agriculture and Food Security Services of Kupang Regency*

Tabel
Table 5.3.2

**Produksi Perkebunan Menurut Jenis Tanaman di
Kecamatan Amarasi Selatan (ton), 2022 dan 2023**
*Production of Estate by Type of Crops in Amarasi Selatan
District (ton), 2022 dan 2023*

Jenis Tanaman <i>Kind of Plants</i>	2022	2023
(1)	(2)	(3)
Kelapa/ <i>Coconut</i>	535,00	534,00
Kopi/ <i>Coffee</i>	-	-
Kakao/ <i>Cocoa</i>	4,0	4,0
Tembakau/ <i>Tobacco</i>	-	5,00
Jambu Mete/ <i>Cashew</i>	44,0	47
Pinang/ <i>Betel Nut</i>	54,00	54,00
Pala/ <i>Nutmeg</i>	-	-
Kapuk/ <i>Kapok</i>	50	50

Catatan/*Note*: ...

Sumber/*Source*: Dinas Pertanian dan Ketahanan Pangan Kabupaten Kupang/*Agriculture and Food Security Services of Kupang Regency*

5.4 KEHUTANAN FORESTRY

Tabel 5.4.1 Luas Kawasan Hutan Menurut Desa/Kelurahan dan Jenis Penguasaan Hutan di Kecamatan Amarasi Selatan (ha), 2022
Forest Area by Village/Subdistrict and Type of Forest Mastery in Amarasi Selatan District (ha), 2022

Desa/Kelurahan Village/Subdistrict	Hutan Negara/Lindung Protection Forest	Hutan Rakyat Community Forest
(1)	(2)	(3)
Sahraen	3,01	-
Retraen	5,09	-
Buraen	11,02	9,3
Nekmese	54,52	-
Sonraen	9,17	-
Amarasi Selatan	82,81	9,3

Catatan/Note: ...

Sumber/Source: Masing-masing desa dan kelurahan/Each Villages and subdistrict

Tabel 5.4.2 **Produksi Hasil Hutan di Kecamatan Amarasi Selatan, 2023**
Table **Forest Production in Amarasi Selatan District, 2023**

Jenis Hasil Hutan <i>Type of Forest Production</i>		Satuan <i>Unit</i>	Produksi <i>Production</i>
(1)		(2)	(3)
01.	Arang/ <i>Charcoal</i>	kg	-
02.	Bambu/ <i>Bamboo</i>	batang/ <i>stem</i>	2.000
03.	Kayu Bakar/ <i>Firewood</i>	m ³	52
04.	Kayu Gelondongan/ <i>Wooden Log</i>	m ³	20
05.	Kayu Jati/ <i>Teak Wood</i>	m ³	70
06.	RRetraen/ <i>Rattan</i>	m ³	-
07.	Kayu R Bulat	m ³	-
08.	Kayu Kuning	m ³	-
09.	Kayu Merah	m ³	15
10.	Balok Tuak	m ³	-
11.	Bebak Gwang	lembar/ <i>leaf</i>	125
12.	Daun Gwang	lembar/ <i>leaf</i>	-
13.	Asam/ <i>Tamarind</i>	ton	70
14.	Madu/ <i>Honey</i>	liter	-

Catatan/Note: ...

Sumber/Source: Masing-masing desa dan kelurahan/Each Villages and subdistrict

5.5 PETERNAKAN LIVESTOCK

Tabel 5.5.1 Populasi Ternak Besar Menurut Jenis Ternak di Kecamatan Amarasi Selatan, 2023
Big Livestock Population by Kind of Livestock in Amarasi Selatan District, 2023

Ternak Besar Big Livestock	Jumlah Total
(1)	(2)
Sapi/ Cow	9.675
Kerbau/ Buffalo	-
Kuda/ Horse	41
Jumlah/Total	9.716

Catatan/Note: ...

Sumber/Source: Dinas Peternakan Kabupaten Kupang/Livestock Service of Kupang Regency

Tabel 5.5.2 Populasi Ternak Kecil Menurut Jenis Ternak di Kecamatan Amarasi Selatan, 2023
Table *Small Livestock Population by Kind of Livestock in Amarasi Selatan District, 2023*

Ternak Kecil <i>Small Livestock</i>	Jumlah <i>Total</i>
(1)	(2)
Kambing/ <i>Goat</i>	5.126
Domba/ <i>Sheep</i>	-
Babi/ <i>Pig</i>	13.127
Jumlah/Total	18.253

Catatan/Note: ...

Sumber/Source: Dinas Peternakan Kabupaten Kupang/Livestock Service of Kupang Regency

Tabel 5.5.3 **Populasi Ternak Unggas Menurut Jenis Unggas di Kecamatan Amarasi Selatan, 2023**
Poultry Population by Kind of Poultry in Amarasi Selatan District, 2023

Ternak Unggas Poultry	Jumlah Total
(1)	(2)
Ayam Buras/ <i>Non Broiler Chicken</i>	18.097
Ayam Petelur/ <i>Egg Laying Hen</i>	-
Ayam Pedaging/ <i>Broiler Chicken</i>	-
Itik	30
Bebek/ <i>Duck</i>	55
Burung Puyuh/ <i>Quail</i>	-
Jumlah/Total	18.182

Catatan/Note: ...

Sumber/Source: Dinas Peternakan Kabupaten Kupang/*Livestock Service of Kupang Regency*

5.6 PERIKANAN FISHERY

Tabel 5.6.1 Produksi Perikanan Laut Menurut Jenis Ikan di Kecamatan Amarasi Selatan (ton), 2023
Table Marine Fishery Production by Kind of Fish in Amarasi Selatan District (ton), 2023

Jenis Ikan Kind of Fish		Produksi (ton) Production (ton)
(1)		(2)
01.	Tuna/ <i>Tuna</i>	-
02.	Cakalang/ <i>Skipjack Tuna</i>	-
03.	Tembang/ <i>Sardinella</i>	4,23
04.	Tenggiri/ <i>Spanish Meckerel</i>	0,35
05.	Kembung/ <i>Chub Mackerel</i>	-
06.	Selar/ <i>Yellowstripe Scad</i>	-
07.	Tongkol/ <i>Eastern Little Tuna</i>	-
08.	Teri/ <i>Anchovy</i>	-
09.	Bluestrip	0,28
10.	Parang-parang	1,16
11.	Layang/ <i>Mackerel Scad</i>	20,01
12.	Nipi	10,10
13.	Peperak	1,12
14.	Bawal/ <i>Pomfret</i>	1,05
15.	Kerapu/ <i>Grouper</i>	6,04
16.	Kakap/ <i>Snapper</i>	5,03
17.	Gergaheng	1,18
18.	Cendro	0,99
19.	Ikan Terbang/ <i>Flying Fish</i>	5,97

Lanjutan Tabel 5.6.1/Continued Table 5.6.1

Jenis Ikan Kind of Fish		Produksi (ton) Production (ton)
(1)		(2)
20.	Gerot-Gerot	0,71
21.	Gajih	0,16
22.	Japuh	10,00
23.	Lencam	2,12
24.	Pinjalo	...
25.	Kurisi	...
26.	Baronang	...
Jumlah/Total		70,5

Catatan/Note: ...

Sumber/Source: Dinas Perikanan Kabupaten Kupang/ Fishery Services of Kupang Regency

Tabel 5.6.2 **Produksi Laut Non Ikan Menurut Jenisnya di Kecamatan Amarasi Selatan (ton), 2023**
Table **Marine Non-Fish Production by Kind Non-Fish in Amarasi Selatan District (ton), 2023**

Jenis Non Ikan Kind of Non-Fish		Produksi (ton) Production (ton)
(1)		(2)
01.	Udang Halus/ <i>Fine Shrimp</i>	1,20
02.	Udang Windu/ <i>Tiger Prawn</i>	-
03.	Udang Putih/ <i>white shrimp</i>	0,41
04.	Lobster/ <i>Lobster</i>	2,92
05.	Kepiting/ <i>Crab</i>	0,15
06.	Kerang/ <i>Clam</i>	0,31
07.	Remis/ <i>mussel</i>	0,13
08.	Teripang/ <i>Sea cucumber</i>	0,27
09.	Cumi-cumi/ <i>Squid</i>	-
Jumlah/Total		5,39

Catatan/Note: ...

Sumber/Source: Dinas Perikanan Kabupaten Kupang/ *Fishery Services of Kupang Regency*

Tabel 5.6.3 **Produksi Budidaya Ikan Tawar, Laut, dan Payau Menurut Jenisnya di Kecamatan Amarasi Selatan (ton), 2023**
Production of Freshwater, Marine, and Brackfish by Type in Amarasi Selatan District (ton), 2023

Tempat Pembudidayaan <i>Farming Place</i>		Produksi (ton) <i>Production (ton)</i>
(1)		(2)
Tawar/ <i>Bargain</i>	Kolam/ <i>Pool</i>	36,3
Payau/ <i>Brackish</i>	Garam/ <i>Salt</i>	-
	Bandeng/ <i>Milkfish</i>	-
Laut/ <i>Sea</i>	Rumput Laut/ <i>Seaweed¹</i>	-
	KJA	-
Jumlah/Total		36,3

Catatan/Note: ¹Rumput laut basah/ *Wet seaweed*

Sumber/Source: Dinas Perikanan Kabupaten Kupang/ *Fishery Service of Kupang Regency*

Tabel 5.6.4 Jumlah Nelayan Menurut Status Kerja di Kecamatan Amarasi Selatan, 2023
Table *Number of Fisherman by Work Status in Amarasi Selatan District, 2023*

Nelayan Fisherman	Jumlah Total
(1)	(2)
Nelayan Penuh	-
Nelayan Sambilan Penuh	76
Nelayan Sambilan Tambahan	71
Jumlah/Total	147

Catatan/Note: ...

Sumber/Source: Dinas Perikanan Kabupaten Kupang/Fishery Service of Kupang Regency

Tabel
Table 5.6.5

**Jumlah Perahu/Kapal Penangkap Ikan Menurut Jenisnya
di Kecamatan Amarasi Selatan, 2023**
**Number of Marine Fishing Boats by Type of Boats in Amarasi
Selatan District, 2023**

Jenis Perahu <i>Type of Boats</i>		Jumlah <i>Total</i>
(1)		(2)
01.	Perahu tanpa motor/ <i>Non-Motorized Boat</i>	
	Jukung/ <i>Dugout Boat</i>	22
	Kecil/ <i>Small</i>	-
	Sedang/ <i>Medium</i>	3
	Besar/ <i>Large</i>	-
02.	Perahu Bermotor/ <i>Motorized Boat</i>	
	Ketinting/ <i>Ketinting</i>	7
	Tempel/ <i>Outboard Engine</i>	-
03.	Kapal Motor/ <i>Inboard Engine Boat</i>	
	GT 0,5-5	-
	GT 5-10	-
Jumlah/Total		32

Catatan/Note: ...

Sumber/Source: Dinas Perikanan Kabupaten Kupang/*Fishery Service of Kupang Regency*

Tabel 5.6.6 Jumlah Alat Penangkapan Ikan Laut Menurut Jenis Alat di Kecamatan Amarasi Selatan, 2023
Table *Number of Marine Fishing Gear by Type of Fishing Gear in Amarasi Selatan District, 2023*

Jenis Alat Penangkapan Ikan <i>Type of Fishing Gear</i>		Jumlah <i>Total</i>
(1)		(2)
01.	Bagan/ <i>Lift Net</i>	-
02.	Pukat Cincin/ <i>purse seine</i>	-
03.	Jala Buang/ <i>Casting Net</i>	-
04.	Sero Sapulidi/ <i>Guiding Barriers</i>	-
05.	Pancing Tonda/ <i>Troll Lines</i>	-
06.	Rawai/ <i>Long Line</i>	-
07.	Jaring Insang/ <i>Gill net</i>	49
08.	Pancing Lainnya/ <i>Others</i>	4
Jumlah/Total		53

Catatan/Note: ...

Sumber/Source: Dinas Perikanan Kabupaten Kupang/*Fishery Service of Kupang Regency*

Tabel 5.6.7 Jumlah Rumah Tangga Pembudidaya Ikan Air Tawar, Laut, dan Payau Menurut Jenisnya di Kecamatan Amarasi Selatan, 2023
Number of Freshwater, Marine, and Brackish Farming Households by Type in Amarasi Selatan District, 2023

Tempat Pembudidayaan <i>Farming Place</i>		Produksi (ton) <i>Production (ton)</i>
(1)		(2)
Tawar/ <i>Bargain</i>	Kolam/ <i>Pool</i>	147
Unit Pembenihan Rakyat		1
Payau/ <i>Brackish</i>	Tambak/ <i>Pond</i>	-
Laut/ <i>Sea</i>	Rumput Laut/ <i>Seaweed</i>	3
	KJA	-
Jumlah/Total		151

Catatan/Note: Rumput laut basah/ *Wet seaweed*

Sumber/Source: Dinas Perikanan Kabupaten Kupang/ *Fishery Service of Kupang Regency*

INDUSTRI DAN ENERGI

INDUSTRY AND ENERGY

6

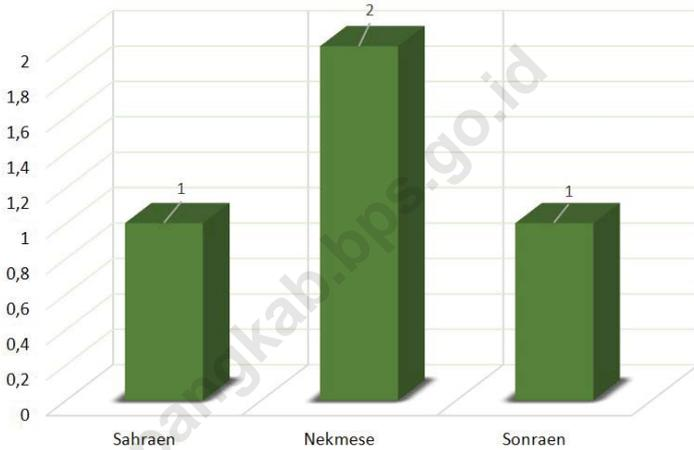


PENJELASAN TEKNIS

1. Perusahaan atau usaha industri adalah suatu unit (kesatuan) usaha yang melakukan kegiatan ekonomi, bertujuan menghasilkan barang atau jasa, terletak pada suatu bangunan atau lokasi tertentu, dan mempunyai catatan administrasi tersendiri mengenai produksi dan struktur biaya serta ada seorang atau lebih yang bertanggung jawab atas usaha tersebut.

TECHNICAL NOTES

1. *A company or industrial business is a business unit that carries out economic activities, aims to produce goods or services, is located in a certain building or location, and has its own administrative record regarding production and cost structure and there is one or more people who are responsible for the business.*



Sumber/Source: Masing-masing desa dan kelurahan/Each Villages and subdistrict

Gambar 6.1
Figures

**Jumlah Menara Telepon seluler Menurut Desa/
Kelurahan di Kecamatan Amarasi Selatan, 2023**
**Number of Base Transceiver Station (BTS) by Villages/
Subdistrict in Amarasi Selatan District, 2023**

6.1 PARIWISATA TOURISM

Tabel 6.1.1 Jumlah Sarana Akomodasi Menurut Desa/Kelurahan dan Jenis Akomodasi di Kecamatan Amarasi Selatan, 2023
Table Number of Accomodation Facilities by Villages/Subdistrict and Type of Accomodation in Amarasi Selatan District, 2023

Desa/Kelurahan Village/Subdistrict	Hotel Hotel	Penginapan Inn
(1)	(2)	(3)
Sahraen	-	-
Retraen	-	-
Buraen	-	-
Nekmese	-	-
Sonraen	-	-
Amarasi Selatan	-	-

Catatan/Note: ...

Sumber/Source: Masing-masing desa dan kelurahan/Each Villages and subdistrict

6.2 TRANSPORTASI TRANSPORTATION

Tabel 6.2.1 Prasarana dan Sarana Transportasi Antar desa/Kelurahan Menurut Desa/Kelurahan di Kecamatan Amarasi Selatan, 2022
Inter-Villages/Subdistrict Transportation Infrastructure and Facilities by Villages/Subdistrict in Amarasi Selatan District, 2022

Desa/Kelurahan <i>Village/Subdistrict</i>	Jenis Prasarana Transportasi <i>Type of Transportation Infrastructure</i>	Keberadaan Angkutan Umum <i>Availability of Public Transportation</i>
(1)	(2)	(3)
Sahraen	Darat	Ada
Retraen	Darat	Ada
Buraen	Darat	Ada
Nekmese	Darat	Ada
Sonraen	Darat	Ada

Lanjutan Tabel/*Continued Table* 6.2.1

Desa/Kelurahan Village/Kelurahan	Jenis Permukaan Jalan Darat Terluas Type of The Widest Road Surface	Dapat Dilalui Kendaraan Bermotor Roda 4 atau Lebih Passable by Vehicle with 4 or more Wheels
(1)	(4)	(5)
Sahraen	Aspal	Sepanjang Tahun
Retraen	Aspal	Sepanjang Tahun
Buraen	Aspal	Sepanjang Tahun
Nekmese	Aspal	Sepanjang Tahun
Sonraen	Aspal	Sepanjang Tahun

Catatan/*Note*: ...

Sumber/*Source*: Masing-masing desa dan kelurahan/*Each Villages and subdistrict*

6.3 KOMUNIKASI COMMUNICATION

Tabel 6.3.1 Keberadaan Kantor Pos/Pos Pembantu/Rumah Pos, Pos Keliling, dan Perusahaan/Agen Jasa Ekspedisi Swasta Menurut Desa/Kelurahan di Kecamatan Amarasi Selatan, 2022
Number of Post Office/Subsidiary of Post Office, Mobile Portal Service, Private Expedition Service Company by Villages/Subdistrict in Amarasi Selatan District, 2022

Desa/Kelurahan <i>Village/Kelurahan</i>	Kantor Pos/Pos Pembantu/Rumah Pos <i>Post Office/Subsidiary of Post Office</i>	Pos Keliling <i>Mobile Portal Service</i>	Perusahaan/Agen Jasa Ekspedisi Swasta <i>Private Expedition Service Company</i>
(1)	(2)	(3)	(4)
Sahraen	Tidak Ada	Tidak Ada	Tidak Ada
Retraen	Tidak Ada	Tidak Ada	Tidak Ada
Buraen	Tidak Ada	Tidak Ada	Tidak Ada
Nekmese	Tidak Ada	Tidak Ada	Tidak Ada
Sonraen	Tidak Ada	Tidak Ada	Tidak Ada
Amarasi Selatan			

Catatan/Note: ...

Sumber/Source: Masing-masing desa dan kelurahan/Each Villages and subdistrict

Tabel
Table 6.3.2

Jumlah Menara Telepon seluler dan Operator Layanan Komunikasi Telepon Seluler Menurut Desa/Kelurahan di Kecamatan Amarasi Selatan, 2023
Number of Base Transceiver Station (BTS) and Cellular Phone Communication Service Operators by Villages/ Subdistrict in Amarasi Selatan District, 2023

Desa/Kelurahan Village/Kelurahan	Jumlah Menara Telepon seluler Number of Base Transceiver Station (BTS)	Jumlah Operator Layanan Komunikasi Telepon Seluler Cellular Phone Communication Service Operators
(1)	(2)	(3)
Sahraen	1	-
Retraen	-	-
Buraen	-	-
Nekmese	2	-
Sonraen	1	-
Amarasi Selatan	4	-

Catatan/Note: ...

Sumber/Source: Masing-masing desa dan kelurahan/Each Villages and subdistrict

Tabel
Table 6.3.3

**Kekuatan Sinyal Telepon Seluler dan Jenis Sinyal Internet
Telepon Seluler Menurut Desa/Kelurahan di Kecamatan
Amarasi Selatan, 2022**
*The Strenght of Cellular Phone Signal by Villages/Subdistrict
in Amarasi Selatan District, 2022*

Desa/Kelurahan <i>Village/Kelurahan</i>	Kekuatan Sinyal Telepon Seluler <i>The Strenght of Cellular Phone Signal</i>	Jenis Sinyal Internet Telepon Seluler <i>Type of Cellular Phone Signal</i>
(1)	(2)	(3)
Sahraen	Kuat	4G/LTE
Retraen	Lemah	4G/LTE
Buraen	Kuat	4G/LTE
Nekmese	Sangat Kuat	4G/LTE
Sonraen	Sangat Kuat	4G/LTE
Amarasi Selatan		

Catatan/Note: ...

Sumber/Source: Masing-masing desa dan kelurahan/Each Villages and subdistrict

PERDAGANGAN TRADE

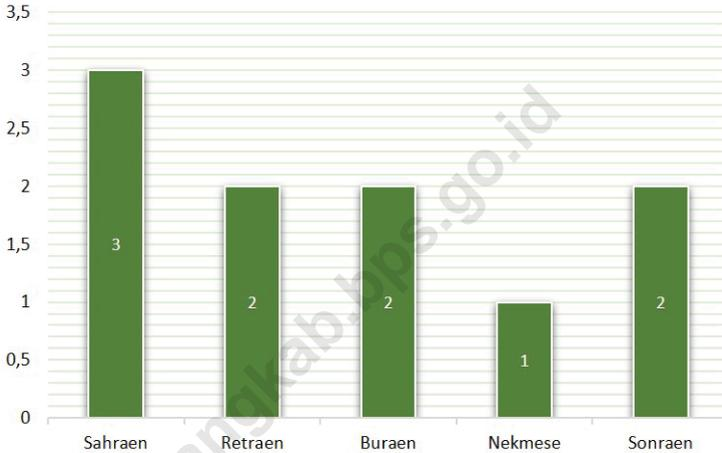
7



PENJELASAN TEKNIS**TECHNICAL NOTES**

1. Usaha penyediaan akomodasi adalah usaha yang menyediakan pelayanan penginapan yang dapat dilengkapi dengan pelayanan pariwisata lainnya. Usaha penyedia akomodasi dapat berupa hotel, vila, pondok wisata, bumi perkemahan, persinggahan karavan, dan akomodasi lainnya yang digunakan untuk tujuan pariwisata.

1. *The business of providing accomodation is a business that provides specialty service that can be equipped with other tourism service. it includes hotel, villa, cottage, camping, caravan stop, and other accomodation that are used for tourism purposes.*



Sumber/Source: Masing-masing desa dan kelurahan/Each Villages and subdistrict

Gambar 7.1
Figures

**Jumlah Usaha Jasa Perseorangan Menurut Desa/
Kelurahan dan Jenis Usaha di Kecamatan Amarasi
Selatan, 2023**
*Number of Individual Service Business by Villages/
Subdistrict and Kind of Business in Amarasi Selatan
District, 2023*

Tabel 7.1
Table

Banyaknya Sarana Lembaga Keuangan Bank Menurut Desa/Kelurahan dan Jenis Bank di Kecamatan Amarasi Selatan, 2023
Number of Bank by Villages/Subdistrict and Type of Bank in Amarasi Selatan District, 2023

Desa/Kelurahan Village/Subdistrict	Bank Umum Pemerintah Government Bank	Bank Umum Swasta Private Bank	Bank Perkreditan Rakyat (BPR) Rural Bank
(1)	(2)	(3)	(4)
Sahraen	-	-	-
Retraen	-	-	-
Buraen	-	-	-
Nekmese	-	-	-
Sonraen	-	-	-
Amarasi Selatan	-	-	-

Catatan/Note: ...

Sumber/Source: Masing-masing desa dan kelurahan/Each Villages and subdistrict

7.2 KOPERASI COOPERATIVE

Tabel 7.2.1 Banyaknya Koperasi Aktif Menurut Desa/Kelurahan dan Jenis Koperasi di Kecamatan Amarasi Selatan, 2023
Number of Cooperative by Villages/Subdistrict and Type of Cooperative in Amarasi Selatan District, 2023

Desa/Kelurahan Village/Subdistrict	Koperasi Unit Desa (KUD) Village Cooperative Unit	Koperasi Industri Kecil dan Kerajinan Rakyat (Kopinkra) Small Industry and Citizen Handicraft Cooperative
(1)	(2)	(3)
Sahraen	-	1
Retraen	-	-
Buraen	-	-
Nekmese	1	-
Sonraen	-	-
Amarasi Selatan	1	1

Lanjutan Tabel/*Continued Table 7.2.1*

Desa/Kelurahan Village/Subdistrict	Koperasi Simpan Pinjam (Kospin) Savings and Loan Cooperative	Koperasi Lainnya Other Cooperative
(1)	(4)	(5)
Sahraen	1	-
Retraen	-	-
Buraen	2	-
Nekmese	-	-
Sonraen	-	-
Amarasi Selatan	3	-

Catatan/Note: ...

Sumber/Source: Masing-masing desa dan kelurahan/*Each Villages and subdistrict*

7.3 PERDAGANGAN TRADE

Tabel 7.3.1 Banyaknya Sarana Perdagangan Menurut Desa/Kelurahan dan Jenis Sarana Perdagangan di Kecamatan Amarasi Selatan, 2023
Number of Trade Facilities by Villages/Subdistrict and Type of Trade Facilities in Amarasi Selatan District, 2023

Desa/Kelurahan <i>Village/Subdistrict</i>	Kelompok Pertokoan <i>Shopping Complexs</i>	Pasar dengan Bangunan Permanen <i>Markets in Permanent Building</i>	Pasar dengan Bangunan Semi Permanen <i>Market in Semi Permanent Building</i>
(1)	(2)	(3)	(4)
Sahraen	-	-	-
Retraen	-	-	-
Buraen	-	1	-
Nekmese	-	-	-
Sonraen	-	-	-
Amarasi Selatan	-	1	-

Lanjutan Tabel/*Continued Table 7.3.1*

Desa/Kelurahan Village/Subdistrict	Pasar tanpa Bangunan Market without Permanent Building	Mini Market/Swalayan/ Supermarket Mini Market/Swalayan/ Supermarket
(1)	(5)	(6)
Sahraen	-	-
Retraen	-	-
Buraen	-	-
Nekmese	-	-
Sonraen	-	-
Amarasi Selatan	-	-

Catatan/Note: ...

Sumber/Source: Masing-masing desa dan kelurahan/*Each Villages and subdistrict*

Tabel 7.3.2 Jumlah Pasar Harian dan Mingguan Menurut Desa/
Kelurahan di Kecamatan Amarasi Selatan, 2023
*Number of Daily Markets and Weekly Markets by Villages/
Subdistrict in Amarasi Selatan District, 2023*

Desa/Kelurahan Village/Subdistrict	Pasar Harian Daily Market	Pasar Mingguan Weekly Market	Keterangan Description
(1)	(2)	(3)	(4)
Sahraen	-	-	-
Retraen	-	-	-
Buraen	-	1	-
Nekmese	-	-	-
Sonraen	-	-	-
Amarasi Selatan	-	1	-

Catatan/Note: ...

Sumber/Source: Masing-masing desa dan kelurahan/Each Villages and subdistrict

Tabel
Table 7.3.3

**Jumlah Rumah Makan dan Tenaga Kerja Menurut Desa/
Kelurahan di Kecamatan Amarasi Selatan, 2023**
*Number of Restaurants and Workers by Villages/Subdistrict
in Amarasi Selatan District, 2023*

Desa/Kelurahan Village/Subdistrict	Rumah Makan Restaurant	Tenaga Kerja Worker
(1)	(2)	(3)
Sahraen	-	-
Retraen	-	-
Buraen	1	3
Nekmese	-	-
Sonraen	-	-
Amarasi Selatan	1	3

Catatan/Note: ...

Sumber/Source: Masing-masing desa dan kelurahan/Each Villages and subdistrict

Tabel
Table 7.3.4

**Jumlah Kios/Toko dan Tenaga Kerja Menurut Desa di
Kecamatan Amarasi Selatan, 2023**
*Number of Tall/Shop by Villages in Amarasi Selatan District,
2023*

Desa/Kelurahan Village/Subdistrict	Jumlah Usaha Number of Businesses	Jumlah Tenaga Kerja Number of Workers
(1)	(2)	(3)
Sahraen	26	48
Retraen	16	16
Buraen	24	48
Nekmese	35	78
Sonraen	22	58
Jumlah/Total	123	248

Tabel
Table 7.3.5

**Jumlah Usaha Jasa Perseorangan Menurut Desa/
Kelurahan dan Jenis Usaha di Kecamatan Amarasi Selatan,
2023**
*Number of Individual Service Business by Villages/
Subdistrict and Kind of Business in Amarasi Selatan District,
2023*

Desa/Kelurahan Village/Subdistrict	Persewaan Alat Tool Rental	Bengkel Mobil Service Station	Bengkel Motor Bike Shop	Tambal Ban & Isi Angin Tire Repair
(1)	(2)	(3)	(4)	(5)
Sahraen	-	-	3	3
Retraen	4	-	2	3
Buraen	-	-	2	4
Nekmese	2	-	1	3
Sonraen	-	1	2	4
Jumlah/Total	6	1	10	17

Lanjutan Tabel/*Continued Table 7.3.5*

Desa/Kelurahan Village/Subdistrict	Penjahit Tailor	Pangkas Rambut Haircut	Salon Kecantikan Beauty Salon	Fotocopy Photocopy	Tukang Foto Photographer
(1)	(6)	(7)	(8)	(9)	(10)
Sahraen	6	4	-	4	-
Retraen	3	4	1	2	3
Buraen	2	3	1	4	5
Nekmese	2	3	-	2	1
Sonraen	1	2	1	3	2
Jumlah/Total	14	16	3	15	11

Lanjutan Tabel/*Continued Table 7.3.5*

Desa/Kelurahan Village/Subdistrict	Industri Kopra	Penggilingan Padi Rice Milling	Meubel Furniture	Lainnya Others
(1)	(11)	(12)	(13)	(14)
Sahraen	3	-	-	-
Retraen	-	-	-	-
Buraen	3	-	-	-
Nekmese	-	-	-	-
Sonraen	3	-	1	-
Jumlah/Total	9	-	1	-

Catatan/Note: ...

Sumber/Source: Masing-masing desa dan kelurahan/*Each Villages and subdistrict*

DAFTAR PUSTAKA/BIBLIOGRAPHY

- Badan Pusat Statistik. 2021. *Buku 3 : Konsep dan Definisi Podes 2021*. Jakarta: Badan Pusat Statistik.
- Direktorat Jenderal Hortikultura & Badan Pusat Statistik. 2022. *Pedoman Statistik Pertanian Hortikultura (SPH)*. Jakarta: Kementerian Pertanian.
- Direktorat Statistik Ketahanan Sosial. 2021. *Buku 3: Konsep dan Definisi Podes 2021*. Jakarta: Badan Pusat Statistik.
- Keputusan Kepala Badan Pusat Statistik Nomor 6 Tahun 2022 tentang Penyelenggaraan Statistik Dasar.

<https://kupangkab.bps.go.id>

ST 2023
SENSUS PERTANIAN

BerAKHLAK
Berorientasi Pelayanan Akuntabel Kompeten
Harmonis Loyal Adaptif Kolaboratif

**#bangga
melayani
bangsa**

DATA

MENCERDASKAN BANGSA

— *Enlighten The Nation* —



**BADAN PUSAT STATISTIK
KABUPATEN KUPANG
BPS-STATISTICS KUPANG REGENCY**

Jl. Timor Raya Km.36, Oelamasi
Telp.: - Fax.: -

Homepage: <http://kupangkab.bps.go.id>, E-mail: bps5303@bps.go.id

ISSN 2807-5048

