

Katalog BPS : 1102001.1473

DUMAI DALAM ANGKA

Dumai in Figures

2015



**BADAN PUSAT STATISTIK
KOTA DUMAI**

Katalog BPS : 1102001.1473

DUMAI DALAM ANGKA

Dumai in Figures

2015



**BADAN PUSAT STATISTIK
KOTA DUMAI**

Dumai Dalam Angka

Dumai In Figures

2015

ISSN: 2355-8601

No.Publikasi/*Publication Number*: 14.73.2015.02

Katalog BPS/*BPS Catalogue*: 1102001.1473

Ukuran Buku/*Book Size*: 14,8 cm x 21 cm

Jumlah Halaman/*Number of pages*: xxvi + 220 halaman/*pages*

Naskah/*Manuscript*:

Seksi Neraca Wilayah dan Analisis Statistik

Regional Accounts and Statistical Analysis Section

Gambar Kulit/*Cover Design*:

Seksi Integrasi Pengolahan dan Diseminasi Statistik

Integration Processing and Statistics Dissemination Section

Diterbitkan oleh/*Published by*:

©BPS Kota Dumai/ *Statistics of Dumai Municipality*

Dicetak oleh/*Printed by*:

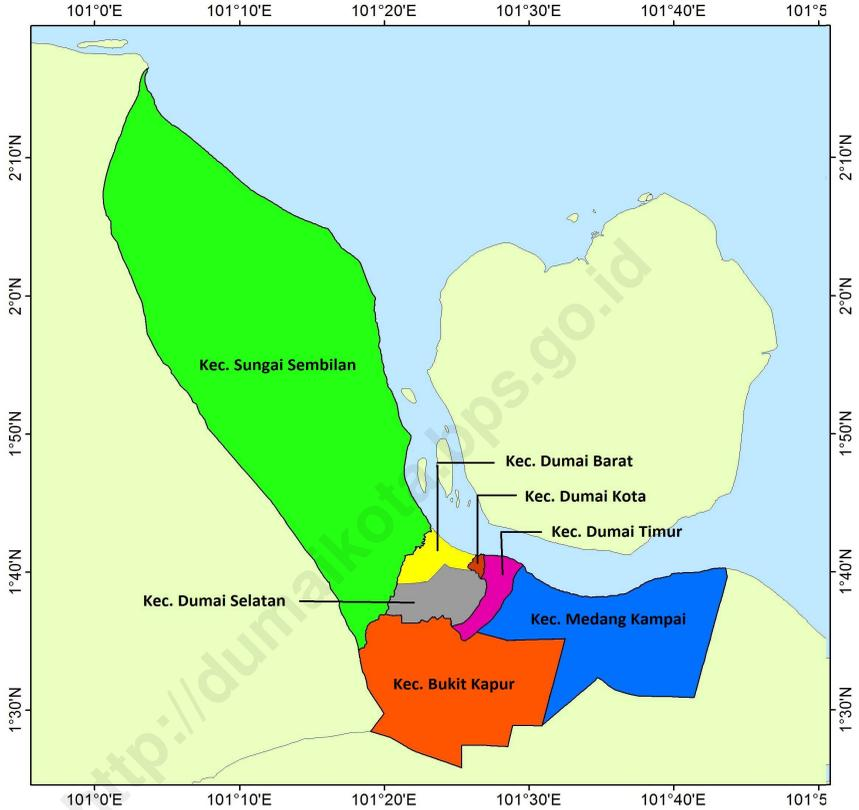
BPS Kota Dumai/ *Statistics of Dumai Municipality*

Dilarang mengumumkan, mendistribusikan, mengomunikasikan, dan/atau menggandakan sebagian atau seluruh isi buku ini untuk tujuan komersial tanpa izin tertulis dari Badan Pusat Statistik

Prohibited to announce, distribute, communicate, and/or copy part or all of this book for commercial purpose without permission from BPS Statistics Indonesia.

Peta Wilayah Kota Dumai

Map of Dumai Municipality



Kepala BPS Kota Dumai



Ir. Iwan Trisna, MP



BADAN PUSAT STATISTIK KOTA DUMAI

KATA PENGANTAR

Publikasi “Dumai Dalam Angka Tahun 2015” ini merupakan publikasi yang diterbitkan secara berkala oleh Badan Pusat Statistik Kota Dumai. Penerbitan publikasi ini, salah satu bagian dari upaya mengembangkan perstatistikan daerah guna menyediakan data yang terpadu.

Tujuan publikasi ini adalah untuk memberikan informasi secara terinci tentang keadaan statistik sektoral yang banyak diperlukan oleh perencana dan pengambil keputusan dalam merumuskan kebijakan pada bidang masing-masing. Dalam usaha memenuhi selera kebutuhan para konsumen yang terus bertambah, secara bertahap Badan Pusat Statistik Kota Dumai berusaha untuk meningkatkan baik mengenai kecepatan waktu penerbitan maupun mutu datanya. Dengan pengertian serta kerjasama yang baik dari Dinas-Dinas/ Instansi-instansi, mudah-mudahan segala harapan di atas dapat segera diwujudkan.

Dengan terbitnya publikasi “Dumai Dalam Angka 2015” ini, kami mengucapkan terimakasih banyak atas segala bantuan yang telah diberikan oleh Kepala Dinas/Instansi beserta stafnya yang ada di Kota Dumai. Semoga kerjasama ini dapat ditingkatkan terus pada tahun-tahun mendatang. Akhirnya, demi kesempurnaan publikasi yang akan datang, kami mengharapkan saran-saran yang bersifat konstruktif dari para pembaca.

Dumai, Oktober 2015
Kepala BPS Kota Dumai,

Ir. Iwan Trisna, MP



BADAN PUSAT STATISTIK KOTA DUMAI

P R E F A C E

“Dumai in Figures 2015” is an annual publication of Regional Development Planning Board of Dumai Municipality in cooperation with the Central Board of Statistic of Dumai.

The main purpose of this annual publication is to give detailed information concerning statistical data of various sectors needed by planning researchers and decision makers in formulating the policy to be carried out. To fulfill the users requirement, we gradually try to improve the publishing schedule faster as well as the data quality, by participation and mutual understanding from various governmental agencies and bodies, we hope this goal will be achieved.

Having published the 2015 editing of Dumai in Figures, we wish to express our thank to the heads of all Representative Offices that have given their help in compiling the data for this edition. We hop this support will continue in the coming years.

Finally, we still expect construction suggestions for the improvement of the next publication.

*Dumai, October 2015
Central Board Statistic of Dumai
Chief,*

Ir. Iwan Trisna, MP

DAFTAR ISI *List of Content*

	HALAMAN <i>Page</i>
KATA PENGANTAR KEPALA BPS KOTA DUMAI <i>Preface</i>	xiii
DAFTAR ISI <i>List of Content</i>	xxi
DAFTAR GAMBAR <i>List of Figures</i>	xxv
DAFTAR TABEL <i>List of Tabel</i>	xxvii
1. GEOGRAFIS <i>Geographical</i>	3
2. PEMERINTAHAN <i>Government Administration</i>	13
2.1 Pemerintahan Daerah <i>Regional Administration</i>	13
2.2 Kepegawaian <i>Employee Affairs</i>	14
3. PENDUDUK DAN TENAGA KERJA <i>Population and Labour Force</i>	41
3.1 Penduduk <i>Population</i>	41
3.2 Tenaga Kerja <i>Labour Force</i>	42

4.	SOSIAL	59
	<i>Social</i>	
4.1	Pendidikan	59
	<i>Education</i>	
4.1.1	Pendidikan Dasar	59
	<i>Primary Education</i>	
4.1.2	Pendidikan Menengah	60
	<i>Secondary Education</i>	
4.2	Kesehatan	60
	<i>Health</i>	
4.3	Peradilan	61
	<i>Judiciary</i>	
4.4	Agama	61
	<i>Religion</i>	
5.	PERTANIAN	105
	<i>Agriculture</i>	
5.1	Pertanian Tanaman Pangan	105
	<i>Food Corps</i>	
5.2	Perkebunan	105
	<i>Plantation</i>	
5.3	Peternakan	106
	<i>Animal Husbandary</i>	
5.4	Perikanan	106
	<i>Fishery</i>	
5.5	Kehutanan	106
	<i>Forestry</i>	
6.	INDUSTRI DAN ENERGI	135
	<i>Manufacture and Energy</i>	
6.1	Industri	135
	<i>Manufacturing</i>	

6.2	Air Minum <i>Water Sold</i>	135
6.3	Energi <i>Energy</i>	135
7.	Perdagangan Luar Negeri <i>Foreign Trade</i>	147
7.1	Ekspor <i>Ekspor</i>	147
7.2	Impor <i>Import</i>	147
8.	TRANSPORTASI DAN KOMUNIKASI <i>Transportations and Communications</i>	161
8.1	Perhubungan Darat <i>Land Transportation</i>	161
8.2	Perhubungan Laut <i>Sea Transportation</i>	162
8.3	Perhubungan Udara <i>Air Transportation</i>	162
9.	KEUANGAN DAN KOPERASI <i>Finance and Cooperative</i>	191
9.1	Perbankan <i>Banking</i>	191
9.2	Keuangan Daerah <i>Regional Finance</i>	191
9.3	Koperasi <i>Cooperative</i>	192
10.	PENDAPATAN REGIONAL <i>Regional Income</i>	211

10.1.	PRODUK DOMESTIK REGIONAL BRUTO <i>Gross Regional Domestic Product</i>	211
10.2.	PENDAPATAN REGIONAL PERKAPITA <i>Per Capita Regional Income</i>	211

<http://dumaikota.bps.go.id>

DAFTAR GAMBAR *List of Images*

		HALAMAN	<i>Page</i>
Grafik 3.1 <i>Graph</i>	Penduduk Kota Dumai Menurut Jenis Kelamin Tahun 2003-2013 <i>Population of Dumai Municipality by Sex, 2003-2013</i>		43
Grafik 3.2 <i>Graph</i>	Jumlah Pencari Kerja Yang Terdaftar Pada Dinas Tenaga Kerja Dan Kependudukan Kota Dumai Tahun 2013 <i>Number of Registered Job Seeker at Man Power and Peoples Services in Dumai Municipality, 2013</i>		53
Grafik 5.1 <i>Graph</i>	Produksi Tanaman Bahan Makanan Menurut Jenis Tanaman dan Kecamatan (Ton) Tahun 2013 <i>Production of Food Crops by Type of Crops and Distric (Ton), 2013</i>		107
Grafik 5.2 <i>Graph</i>	Luas Lahan Perkebunan Menurut Jenis Tanaman dan Kecamatan (Ha) Tahun 2013 <i>Planted Area of States by Kind and Distric (Ha), 2013</i>		115
Grafik 5.3 <i>Graph</i>	Populasi Ternak Menurut Jenis dan Kecamatan (Ekor), Tahun 2013 <i>Number of Cattle by Kind and distric (Head), 2013</i>		119
Grafik 5.4 <i>Graph</i>	Persentase Produksi Perikanan Menurut Kecamatan Tahun 2013 <i>Fisheris Production Percentage by District, 2013.....</i>		125
Grafik 6.1 <i>Graph</i>	Jumlah Pelanggan PLN Cabang Dumai Tahun 2013 <i>Number of Supplier Branch Office of State Electricity Enterprice of Dumai, 2013.....</i>		143
Grafik 7.1 <i>Graph</i>	Ekspor Impor Kota Dumai Tahun 2013 <i>Export and Import in Dumai Municipality, 2013</i>		149
Grafik 8.1 <i>Graph</i>	Panjang Jalan Menurut Type Permukaan (Km) Tahun 2013 <i>Length of Road by Type of Surface (Km), 2013</i>		163
Grafik 10.1 <i>Graph</i>	PDRB Kota Dumai (Milyar Rupiah) Tahun 2008-2013 <i>GRDP of Dumai Municipalit (Billion Rupiahs), 2008-2013.....</i>		213

DAFTAR TABEL *List of Tables*

		HALAMAN	<i>Page</i>
	GEOGRAFIS <i>Geographical</i>		
Tabel 1.1	Kedaaan Geografis Kota Dumai Tahun 2014		
<i>Table</i>	<i>Geographical Conditions of Dumai Municipality, 2014</i>		5
Tabel 1.2	Nama-nama Sungai di Kota Dumai Tahun 2014		
<i>Table</i>	<i>The Rivers in Dumai Municipality, 2014.....</i>		6
Tabel 1.3	Suhu Udara dan Kelembaban Udara di Kota Dumai Setiap Bulannya Tahun 2012		
<i>Table</i>	<i>Temperature and Humidity in Dumai Municipality per Month, 2012.....</i>		7
Tabel 1.4	Banyaknya Hari Hujan dan Curah Hujan di Kota Dumai Setiap Bulannya Tahun 2011-2013		
<i>Table</i>	<i>Numbers of Raindays and Rainfall in Dumai Municipality per Month, 2011-2013</i>		8
Tabel 1.5	Banyaknya Kejadian Kabut dan Asap di Kota Dumai Setiap Bulannya Tahun 2012		
<i>Table</i>	<i>Numbers of Fog and Smoke in Dumai Municipality per Month, 2014</i>		9
	PEMERINTAH <i>Government Administration</i>		
Tabel 2.1	Nama-nama Pejabat Walikota Dumai Tahun 1979 – 2014		
<i>Table</i>	<i>The High Officials of Dumai Municipality in Period 1979-2014</i>		15
Tabel 2.2	Banyaknya Desa/Kelurahan dan RT Menurut Kecamatan di Kota Dumai Tahun 2014		
<i>Table</i>	<i>Number of Villages/Kelurahan and RT by District in Dumai Municipality, 2014.....</i>		16
Tabel 2.3	Nama-nama Anggota DPRD Kota Dumai Menurut Panitia Musyawarah dan Panitia Anggaran Tahun 2014		
<i>Table</i>	<i>The Name of Dumai Municipality Parliament Members by Comittee, 2014</i>		17
Tabel 2.4	Nama-nama Anggota DPRD Kota Dumai Menurut Fraksi-fraksi Tahun 2014		
<i>Table</i>	<i>The Name of Dumai Municipality Parliament Members by Fraction, 2014</i>		19
Tabel 2.5	Nama-nama Anggota DPRD Kota Dumai Menurut Komisi Tahun 2014		
<i>Table</i>	<i>The Name of Dumai Municipality Parliaments Members by Commission, 2014...</i>		21

Tabel 2.6 Table	Jumlah Anggota DPRD Kota Dumai Kondisi Tahun 2014 Menurut Jenis Kelamin dan Fraksi <i>Number of Members of Parliament Municipality Dumai Conditions in 2014 by Sex and Fraction</i>	23
Tabel 2.7 Table	Banyaknya Sidang Rapat Paripurna dan Panitia Menurut Jenis Sidang/Rapat, Tahun 2014 <i>Number of Plenary and Committee Meeting by Kind of Meeting, 2014</i>	24
Tabel 2.8 Table	Banyaknya Sidang Rapat Komisi Menurut Komisi, 2011 – 2014 <i>Number of Meeting/Commision Meeting by Commission, 2011-2014</i>	25
Tabel 2.9 Table	Banyaknya Sidang Rapat Pimpinan dan Tim Menurut Jenis Sidang/Rapat Tahun 2014 <i>Number of Sessions Leader by Kind of Session, 2011 – 2014</i>	26
Tabel 2.10 Table	Jumlah Suara Hasil Pemilu Tahun 2014 di Kota Dumai Untuk Tingkat Pemilihan DPRD Tingkat II <i>Number of Votes for Second Level Region Parliament Member at the General Election 2011 in Dumai</i>	27
Tabel 2.11 Table	Jumlah Suara Hasil Pemilu Tahun 2014 di Kota Dumai Untuk Tingkat Pemilihan DPRD Tingkat I <i>Number of Votes for Provincial Parliament Members at the General Election 2011 in Dumai</i>	29
Tabel 2.12 Table	Jumlah Suara Hasil Pemilu Tahun 2014 di Kota Dumai Untuk Tingkat Pemilihan DPR Tingkat Pusat <i>Number of Votes for National Parliament Members at the General Election 2011 in Dumai</i>	31
Tabel 2.13 Table	Jumlah Suara Hasil Pemilu Tahun 2014 di Kota Dumai Untuk Tingkat Pemilihan Dewan Perwakilan Daerah Riau (DPD) <i>Number of Votes for Riau Council of Area Delegation Members at the General Election 2011 in Dumai</i>	33
Tabel 2.14 Table	Banyaknya Pegawai Negeri Sipil Pada Pemerintah Kota Dumai Menurut Golongan Akhir Tahun 2014 <i>Number of Civil Servant Under Government Office of Dumai Municipality by Rank, 2014</i>	35

PENDUDUK DAN TENAGA KERJA *Population and Labour Force*

Tabel 3.1.1 Table	Banyaknya Penduduk Menurut Kecamatan Tahun 2012-2014 <i>Population by District, 2012 – 2014</i>	45
----------------------	--	----

Tabel 3.1.2 <i>Table</i>	Luas Wilayah dan Jumlah Penduduk Kota Dumai Menurut Kecamatan Tahun 2014 <i>The Comparison of Area and Population in Dumai Municipality by District, 2014</i>	46
Tabel 3.1.3 <i>Table</i>	Penduduk Kota Dumai Menurut Jenis Kelamin dan Sex Ratio Tahun 2003 – 2014 <i>Population of Dumai Municipality by Sex and Sex Ratio, 2003 – 2014</i>	47
Tabel 3.1.4 <i>Table</i>	Banyaknya Rumah Tangga dan Penduduk Menurut Jenis Kelamin dan Kecamatan di Kota Dumai Tahun 2013 <i>Number of Household and Population by Sex and District in Dumai, 2013</i> ...	48
Tabel 3.1.5 <i>Table</i>	Jumlah Rumah Tangga, Penduduk dan Rata-rata Penduduk per Rumah Tangga Menurut Kecamatan Tahun 2013 <i>Number of Household, Population, and Average Population per Household, 2013</i>	49
Tabel 3.1.6 <i>Table</i>	Kepadatan Penduduk Kota Dumai Menurut Kecamatan Tahun 2014 <i>Population Density in Dumai by District, 2014</i>	50
Tabel 3.1.7 <i>Table</i>	Penduduk Kota Dumai Menurut Umur dan Jenis Kelamin Tahun 2014 <i>Population of Dumai Municipality by Age Group and Sex, 2014</i>	51
Tabel 3.2.1 <i>Table</i>	Banyaknya Pencari Kerja yang Terdaftar Pada Dinas Tenaga Kerja dan Kependudukan Kota Dumai Menurut Kelompok Umur Tahun 2014 <i>Number of Registered Job Seeker at Man Power and Peoples Service Dumai Municipality by Age Group, 2014</i>	55
Tabel 3.2.2 <i>Table</i>	Banyaknya Pencari Kerja yang Terdaftar Pada Dinas Tenaga Kerja dan Kependudukan Kota Dumai Menurut Tingkat Pendidikan Tahun 2014 <i>Number of Registered Job Seeker at Man Power and Peoples Service Dumai Municipality by Educational, 2014</i>	56
SOSIAL <i>Social</i>		
Tabel 4.1.1 <i>Table</i>	Persentase Penduduk Berumur 5 Tahun Keatas Menurut Wilayah Administrasi dan Pendidikan Tertinggi yang Ditamatkan Tahun 2012 <i>Percentage of Population 5 Years and Over by Administrative Area and Educational Attainment, 2012</i>	63
Tabel 4.1.2 <i>Table</i>	Banyaknya Sekolah Negeri dan Swasta Menurut Tingkatan Sekolah dan Kecamatan Tahun 2014 <i>Number of Government and Private Schools by Level of School and District, 2014</i>	64

Tabel 4.1.3 <i>Table</i>	Banyaknya Guru Negeri dan Swasta Menurut Tingkatan Sekolah dan Kecamatan Tahun 2014 <i>Number of Government and Private Teachers by Level of School and District, 2014</i>	66
Tabel 4.1.4 <i>Table</i>	Banyaknya Murid Negeri dan Swasta Menurut Tingkatan Sekolah dan Kecamatan Tahun 2014 <i>Number of Government and Private Pupils by Level of School and District, 2014</i>	68
Tabel 4.1.5 <i>Table</i>	Ratio Murid Terhadap Guru Sekolah Taman Kanak-Kanak Menurut Kecamatan Tahun 2014 <i>The Ratio of Kindergarten Pupils to Teachers by District, 2014</i>	70
Tabel 4.1.6 <i>Table</i>	Ratio Murid Terhadap Guru Sekolah Dasar Menurut Kecamatan Tahun 2014 <i>The Ratio of Elementary School Pupils to Teachers by District, 2014</i>	71
Tabel 4.1.7 <i>Table</i>	Ratio Murid Terhadap Guru Sekolah Menengah Pertama Menurut Kecamatan Tahun 2014 <i>The Ratio of Junior High School Pupils to Teachers by District, 2014</i>	72
Tabel 4.1.8 <i>Table</i>	Ratio Murid Terhadap Guru Sekolah Menengah Atas Menurut Kecamatan Tahun 2014 <i>The Ratio of Senior High School Pupils to Teachers by District, 2014</i>	73
Tabel 4.1.9 <i>Table</i>	Banyaknya Ruang Belajar Sekolah Negeri dan Swasta Menurut Tingkatan Sekolah Tahun 2014 <i>Number of Classroom in Government and Private School by Level of School, 2014</i>	74
Tabel 4.1.10 <i>Table</i>	Banyaknya Sekolah Agama, Guru dan Murid Menurut Tingkatan Sekolah dan Kecamatan Tahun 2014 <i>Number of Religion School, Teacher and Pupils by Level of School and District, 2014</i>	76
Tabel 4.1.11 <i>Table</i>	Banyaknya Mahasiswa pada Perguruan Tinggi Negeri/Swasta di Kota Dumai Menurut Jenis Kelamin, 2012 - 2014 <i>Number of Students at Government/Private College in Dumai Municipality by Sex, 2012 - 2014</i>	78
Tabel 4.1.12 <i>Table</i>	Banyaknya Lulusan pada Perguruan Tinggi Negeri/Swasta di Kota Dumai Menurut Jenis Kelamin, 2011 - 2014 <i>Number of Graduate at Government/Private College in Dumai Municipality by Sex, 2012 - 2014</i>	79

Tabel 4.1.13 Table	Banyaknya Dosen Pada Perguruan Tinggi Negeri/Swasta di Kota Dumai Menurut Jenis Kelamin, 2014 <i>Number of Lecturers at Government/Private College in Dumai Municipality by Education and Sex, 2014.....</i>	80
Tabel 4.1.14 Table	Banyaknya Dosen Pada Perguruan Tinggi Negeri/Swasta di Kota Dumai Menurut Status Dosen Tahun 2014 <i>Number of Lecturers at Governrment/Private College by the Lectures Status in Dumai Municipality 2014.....</i>	81
Tabel 4.2.1 Table	Banyaknya Rumah Sakit, Puskesmas dan Tempat Tidur Menurut Kecamatan Tahun 2014 <i>Number of Hospital, Public Health Centres and Beds by District, 2014</i>	82
Tabel 4.2.2 Table	Banyaknya Tenaga Medis Pada Unit Kesehatan Menurut Kecamatan Tahun 2014 <i>Number of Medical Practioner by District, 2014.....</i>	83
Tabel 4.2.3 Table	Banyaknya Dokter, Bidan dan Perawat yang Membuka Praktek Pelayanan Kesehatan Menurut Kecamatan, 2013 <i>Number of Doctors, Midwives and Nurses who Open Their Practice by District, 2014</i>	84
Tabel 4.2.4 Table	Banyaknya Penderita, Kematian dan Angka Kematian dari Penyakit Kolera dan Demam Berdarah Per Kecamatan Tahun 2014 <i>Number of Ailment, Death and be Bereaved of Point for Colera and Dengue Hemorrhagic Fever by District, 2014.....</i>	85
Tabel 4.2.5 Table	Banyaknya Penderita dari 10 Penyakit Terbesar Di Puskesmas Kota Dumai Tahun 2014 <i>Number of Ailment of The Best Case of Disease in Dumai Municipality, 2014.....</i>	86
Tabel 4.2.6 Table	Banyaknya Akseptor Aktif Keluarga Berencana Menurut Pengguna Alat Kontrasepsi Tahun 2014 <i>Number of Active Acceptors by Family Planning Contraceptive Method, 2014.....</i>	87
Tabel 4.2.7 Table	Banyaknya Akseptor Baru Keluarga Berencana Menurut Penggunaan Alat Kontrasepsi Tahun 2014 <i>Number of New Acceptors by Family Planning Contraceptive Method, 2014</i>	88
Tabel 4.3.1 Table	Banyaknya Perkara Perdata Yang Ditangani Pengadilan Negeri Dumai Setiap Bulannya Tahun 2013 <i>Number of Civil Cases in Dumai Count of Justice Each Month, 2013.....</i>	89

Tabel 4.3.2 <i>Table</i>	Jumlah Putusan Pengadilan Negeri Dumai Menurut Lama Hukuman dan Denda Setiap Bulannya Tahun 2013 <i>Number of Decision in Dumai Court of Justice by Lenght of Punishment and Fine Each Month, 2013</i>	90
Tabel 4.3.3 <i>Table</i>	Banyaknya Perkara Yang Ditangani Pengadilan Agama Dumai Setiap Bulannya, Tahun 2014 <i>Number of Cases in Dumai Religion of Justice Each Month, 2014</i>	91
Tabel 4.3.4 <i>Table</i>	Banyaknya Narapidana Menurut Lamanya Hukuman dan Jenis Kelamin, Tahun 2014 <i>Number of Prisoner by Type of Crime and Sex, 2014</i>	92
Tabel 4.3.5 <i>Table</i>	Banyaknya Kecelakaan Lalu Lintas, Korban dan Kerugian Material Setiap Bulannya, Tahun 2014 <i>Number of Traffic Accidents, Victims and Material Loss Each Month, 2014</i>	93
Tabel 4.3.6 <i>Table</i>	Banyaknya Kriminalitas yang Diselesaikan Polres Dumai Tahun 2002 – 2014 <i>Number of Crimes and Settled in Dumai Resort Police, 2002 – 2014</i>	94
Tabel 4.3.7 <i>Table</i>	Banyaknya Pelanggaran Lalu Lintas dan Yang Diselesaikan Polres Dumai Tahun 2002 – 2014 <i>Number of Cases Against The Traffic and Settled in Dumai Resort Police, 2002 – 2014</i>	95
Tabel 4.3.8 <i>Table</i>	Banyaknya Kecelakaan Lalu Lintas dan Yang Diselesaikan Polres Dumai Tahun 2002 – 2014 <i>Number of Traffic Accidents and Settled in Dumai Resort Police, 2002 - 2014</i>	96
Tabel 4.4.1 <i>Table</i>	Banyaknya Tempat Peribadatan Menurut Jenisnya dan Kecamatan Tahun 2014 <i>Number of Worship Facility by Kind and District, 2014</i>	97
Tabel 4.4.2 <i>Table</i>	Banyaknya Nikah, Thalaq, Cerai dan Rujuk Menurut Kecamatan Tahun 2014 <i>Number of Marriages, Divorces and Reconcilliations by District, 2014</i>	98
Tabel 4.4.3 <i>Table</i>	Banyaknya Jemaah Haji Kota Dumai Yang Berangkat Ke Tanah Suci Mekkah Menurut Kelompok Umur Tahun 2014 <i>Number of Hajji Pilgrims Departure to Mecca by Age Group, 2014</i>	99
Tabel 4.4.4 <i>Table</i>	Banyaknya Jemaah Haji Kota Dumai Yang Berangkat Ke Tanah Suci Mekkah Menurut Tingkat Pendidikan Tahun 2014 <i>Number of Hajji Pilgrims Departure to Mecca by Education, 2014</i>	100
Tabel 4.4.5 <i>Table</i>	Banyaknya Jemaah Haji Kota Dumai Yang Telah Menunaikan Ibadah Hajinya dari Tanah Suci Mekkah Tahun 2014 <i>Number of Hajji pilgrims Return from Mecca, 2014</i>	101

PERTANIAN *Agriculture*

Tabel 5.1.1 <i>Table</i>	Luas Panen Tanaman Pangan Menurut Jenis Tanaman (Ha) dan Kecamatan, Tahun 2014 <i>Harvested Crops Stuffs Area of Food by Crops and District (Ha), 2014</i>	109
Tabel 5.1.2 <i>Table</i>	Luas Panen Tanaman Sayur-sayuran Menurut Jenis Tanaman dan Kecamatan (Ha) Tahun 2014 <i>Harvested Area of Vegetable by Crops and District (Ha), 2014</i>	110
Tabel 5.1.3 <i>Table</i>	Produksi Tanaman Bahan Makanan Menurut Jenis Tanaman dan Kecamatan (Ton) Tahun 2014 <i>Production of Food Crops by Crops and District (Ton), 2014</i>	111
Tabel 5.1.4 <i>Table</i>	Produksi Tanaman Sayur-sayuran Menurut Jenis Tanaman dan Kecamatan (Ton) Tahun 2014 <i>Production of Vegetable by Crops and District (Ton), 2014</i>	112
Tabel 5.1.5 <i>Table</i>	Produksi Tanaman Buah-buahan Menurut Jenis Tanaman dan Kecamatan (Ton) Tahun 2014 <i>Production of Fruits by Commodity and District (Ton), 2014</i>	113
Tabel 5.2.1 <i>Table</i>	Luas Areal Perkebunan Menurut Jenis Tanaman dan Kecamatan (Ha),Tahun 2014 <i>Planted Area of Estates by Kind and District (Ha), 2014</i>	117
Tabel 5.2.2 <i>Table</i>	Produksi Perkebunan Menurut Jenis Tanaman dan Kecamatan (Ton) Tahun 2014 <i>Production of Estates by Kind and District (Ton), 2014</i>	118
Tabel 5.3.1 <i>Table</i>	Banyaknya Ternak Menurut Jenisnya dan Kecamatan (Ekor) Tahun 2014 <i>Number of Cattle by Kind and District (Head), 2014</i>	121
Tabel 5.3.2 <i>Table</i>	Banyaknya Ternak yang Dipotong Menurut Jenisnya dan Kecamatan (Ekor) Tahun 2014 <i>Number of Slaughtered Cattle by Kind and District (Head), 2014</i>	122
Tabel 5.3.3 <i>Table</i>	Banyaknya Ternak Unggas Piaraan Menurut Jenisnya dan Kecamatan (Ekor) Tahun 2014 <i>Number of Poultrys by Kind and District (Head), 2014</i>	123
Tabel 5.3.4 <i>Table</i>	Produksi Daging dan Telur Unggas Menurut Jenis Unggas dan Kecamatan Tahun 2014 <i>Production of Meat and Egg by Kind of Poultry and District, 2014</i>	124
Tabel 5.4.1 <i>Table</i>	Produksi Perikanan Menurut Kecamatan (Ton) Tahun 2014 <i>Fisheries Production by District (Ton), 2014</i>	127
Tabel 5.4.2 <i>Table</i>	Produksi dan Nilai Perikanan Laut Menurut Jenis Ikan Tahun 2013 <i>Production and Value of Fisheries by Species, 2014</i>	128

Tabel 5.4.3 <i>Table</i>	Produksi dan Nilai Perikanan Kolam Menurut Jenis Ikan Tahun 2013 <i>Production and Value of Fresh Water by Species, 2013</i>	129
Tabel 5.4.4 <i>Table</i>	Jumlah Perahu/Kapal Perikanan Menurut Jenisnya Tahun 2013 <i>Number of Fishery Boat/Ship By Kind, 2013</i>	130
Tabel 5.5.1 <i>Table</i>	Luas Hutan Menurut Fungsinya (Ha) Tahun 2013 <i>Forest Area by Function (Ha), 2013</i>	131
Tabel 5.5.2 <i>Table</i>	Produksi Hasil Hutan Menurut Jenisnya, Tahun 2008-2013 <i>Forestry Production by Type, 2008 – 2013</i>	132
INDUSTRI DAN ENERGI <i>Manufacture and Energy</i>		
Tabel 6.1 <i>Table</i>	Banyaknya Usaha Industri Menurut Jenisnya Tahun 2005 – 2012 <i>Number of Establishment Unit of Principal Manufactures by Kind, 2005 – 2012</i>	137
Tabel 6.2 <i>Table</i>	Banyaknya Tenaga Kerja Industri Menurut Jenisnya Tahun 2006 – 2014 <i>Number of Industrial Labour by Kind, 2005 – 2012</i>	138
Tabel 6.3.1 <i>Table</i>	Banyaknya Produksi Tenaga Listrik Menurut Jenis Pelanggan Tahun 2014 <i>The Utilization of Electricity by Kind of Customer, 2014</i>	139
Tabel 6.3.2 <i>Table</i>	Banyaknya Pembangkit, Kapasitas Terpasang dan Tenaga yang Dibangkitkan PLN Cabang Dumai Tahun 2011 – 2014 <i>Number of Machines, Installed Capacity and Power Generated at PLN Dumai, 2010-2014</i>	140
Tabel 6.4 <i>Table</i>	Banyaknya Air Minum yang Disalurkan PDAM Kota Dumai Menurut Jenis Pelanggan Tahun 2014 <i>Production of Water Sold Distributed by PDAM by Kind of Customer, 2014</i>	141
PERDAGANGAN LUAR NEGERI <i>Foreign Trade</i>		
Tabel 7.1 <i>Table</i>	Ekspor Impor di Kota Dumai Per Bulan Tahun 2014 <i>Export and Import in Dumai Municipality by Month, 2014</i>	151
Tabel 7.2 <i>Table</i>	Nilai Ekspor Kota Dumai Menurut Komoditi Tahun 2014 <i>Value of Export of Dumai Municipality by Commodity, 2014</i>	152
Tabel 7.3 <i>Table</i>	Volume dan Nilai Ekspor Kota Dumai Menurut Negara Tujuan Tahun 2014 <i>Volume and Value of Export of Dumai Municipality by Destination, 2014</i> ...	154

Tabel 7.4 Table	Nilai Impor Kota Dumai Menurut Komoditi Tahun 2014 <i>Value of Import of Dumai Municipality by Commodity, 2014</i>	156
--------------------	---	-----

Tabel 7.5 Table	Volume dan Nilai Impor Kota Dumai Menurut Negara Asal Tahun 2014 <i>Volume and Value of Import of Dumai Municipality by Origin, 2014</i>	158
--------------------	---	-----

TRANSPORTASI DAN KOMUNIKASI

Transportations and Communications

Tabel 8.1.1 Table	Panjang Jalan Kota Menurut Jenis Permukaan Jalan Dirinci Menurut Kecamatan (Km) Tahun 2013 <i>Lenght of Road in Dumai Municipality by Type of Surface and District (Km), 2014</i>	165
----------------------	--	-----

Tabel 8.1.2 Table	Panjang Jalan Kota Menurut Kondisi Jalan Dan Kecamatan (Km) Tahun 2013 <i>Lenght of Road in Municipality by Roads Condition and District (Km), 2014</i> ...	166
----------------------	--	-----

Tabel 8.2.1 Table	Banyaknya Barang dan Penumpang Antar Pulau Melalui Pelabuhan Dumai Tahun 2013 <i>Number of Loaded/Unloaded Cargo and the Arrived/Depature Passengers of Inter Island via Dumai Port, 2014</i>	167
----------------------	--	-----

Tabel 8.2.2 Table	Banyaknya Barang dan Penumpang Luar Negeri Melalui Pelabuhan Dumai Tahun 2013 <i>Number of Loaded/Unloaded Cargo and The Arrived/Departure Passengers of Over Seas via Dumai Port, 2014</i>	168
----------------------	--	-----

Tabel 8.2.3 Table	Bongkar Muat Barang Antar Pulau dan Luar Negeri Menurut Jenis Barang di Pelabuhan Dumai (Ton) Tahun 2014 <i>Interisland and Overseas Unloaded / Loaded Cargo by Comodity in Dumai Port (Ton), 2014</i>	169
----------------------	---	-----

Tabel 8.3.1 Table	Jumlah Pesawat dan Penumpang Yang Datang dan Berangkat Melalui Bandar Udara Pinang Kampai Tahun 2014 <i>Number of Aircraft Traffics and Passengers Arrived and Departure Via Pinang Kampai Airport of Dumai, 2014</i>	173
----------------------	--	-----

Tabel 8.3.2 Table	Jumlah Barang, Bagasi dan Pos Paket Yang Dibongkar dan Dimuat Melalui Bandar Udara Pinang Kampai (Kg) Tahun 2014 <i>Number of Freght, Bagages and Parcels Loaded and Unloaded Via Pinang Kampai Air Port (Kg), 2014</i>	174
----------------------	--	-----

Tabel 8.4.1 Table	Banyaknya Kendaraan Bermotor Yang Terdaftar Menurut Jenisnya, Tahun 2008 – 2014 <i>Number of Registered Vehicles by Type, 2007 - 2014</i>	175
----------------------	--	-----

Tabel 8.4.2 <i>Table</i>	Banyaknya Surat Izin Yang Dikeluarkan oleh Polres Dumai Menurut Jenis SIM, Tahun 2009-2014 <i>Number of Driving Lisenese Given Out in Resort Police of Dumai by Type, 2010 - 2014</i>	176
Tabel 8.4.3 <i>Table</i>	Banyaknya Bus dan Penumpang Yang Keluar/Masuk Melalui Terminal Bus Dumai, Tahun 2008 – 2013 <i>Number of The Arrival/Departure Passengers and Buses Via Dumai Bus Station , 2008-2013</i>	177
Tabel 8.4.4 <i>Table</i>	Banyaknya Kendaraan Bermotor Yang Wajib Uji di Kota Dumai Akhir Tahun 2012 <i>Number of Vehicles for Compulsory Tested In Dumai Municipality End of 2012</i>	178
Tabel 8.5.1 <i>Table</i>	Lalu Lintas Surat Yang Diterima dan Dikirimkan Melalui Kantor Pos Dumai Setiap Bulannya Tahun 2014 <i>Number of Letters Received and Sent by Post Office of Dumai per Month, 2014</i>	179
Tabel 8.5.2 <i>Table</i>	Jumlah Surat EMS Yang Diterima dan Dikirim Melalui Kantor Pos Dumai, Tahun 2014 <i>Number of EMS Received and Sent by Pos Office of Dumai, 2014</i>	180
Tabel 8.6.1 <i>Table</i>	Banyaknya Hotel di Kota Dumai Menurut Kecamatan Tahun 2014 <i>Number of Hotels in Dumai by District, 2014</i>	181
Tabel 8.6.2 <i>Table</i>	Banyaknya Kamar dan Tempat Tidur Hotel Menurut Statusnya di Kota Dumai, Tahun 2014 <i>Number of Hotels Rooms and Beds by Status and District in Dumai Municipality, 2014</i>	182
Tabel 8.6.3 <i>Table</i>	Banyaknya Warga Negara Asing Yang Datang dan Berangkat Melalui Kantor Imigrasi Dumai Setiap Bulannya Tahun 2014 <i>Number of Foreign Visitors in Dumai via Imigrasi Office of Dumai Each Month, 2014</i>	183
Tabel 8.6.4 <i>Table</i>	Potensi Pariwisata Kota Dumai Dirinci Menurut Jenis dan Jarak dari Pusat Kota Tahun 2014 <i>Dumai Tourism Object by Kind and Distance from Downtown, 2014</i>	184
Tabel 8.6.5 <i>Table</i>	Banyaknya Kejadian Kebakaran Di Kota Dumai Dirinci Menurut Bulan dan Lokasi, Tahun 2014 <i>Number of Fire Accident by Month and Location in Dumai Municipality, 2014</i>	186
Tabel 8.6.6 <i>Table</i>	Banyaknya Kejadian Kebakaran Di Kota Dumai Dirinci Menurut Kecamatan dan Lokasi Tahun 2014 <i>Number of Fire Accident by District an Location in Dumai Municipality, 2014</i>	187

KEUANGAN DAN KOPERASI *Finance, Price and Cooperative*

Tabel 9.1.1 <i>Table</i>	Posisi Simpanan Masyarakat Rupiah Dan Valuta Asing Bank Umum Dan BPR Menurut Bulan (Jutaan Rupiah) Tahun 2014 <i>Outstanding of Private Deposit in Rupiah and Foreign Currency of Comercial and Rural Bank By Month (Million of Rp), 2014</i>	193
Tabel 9.1.2 <i>Table</i>	Kredit Perbankan Menurut Jenis Penggunaan (Jutaan Rupiah) Tahun 2014 <i>Banks Credit by Kind of Utilization (Million Rupiahs), 2014</i>	194
Tabel 9.1.3 <i>Table</i>	Pinjaman Perbankan Menurut Sektor Ekonomi (Jutaan Rupiah) Tahun 2014 <i>Banks Credit by Economic Sector (In Million Rupiahs), 2014</i>	195
Tabel 9.2.1 <i>Table</i>	Anggaran dan Realisasi APBD Kota Dumai, Tahun 2014 <i>Budget and Realization of APBD Dumai Municipality, 2014</i>	197
Tabel 9.3.1 <i>Table</i>	Banyaknya Koperasi di Kota Dumai Menurut Kecamatan dan Jenisnya Tahun 2014 <i>Number of Cooperation in Dumai Municipality by District and Type, 2014...</i>	200
Tabel 9.3.2 <i>Table</i>	Banyaknya Anggota Koperasi Menurut Kecamatan dan Jenisnya Tahun 2014 <i>Number of Members Cooperation by District and Type, 2014</i>	201
Tabel 9.3.3 <i>Table</i>	Banyaknya Simpanan Koperasi Menurut Kecamatan dan Jenisnya (000 Rp) Tahun 2014 <i>Number of Saving Cooperation by District and Type (000 Rp), 2014</i>	202
Tabel 9.4.1 <i>Table</i>	Realisasi Penerimaan Pajak dan Pertumbuhan Penerimaan di Kota Dumai (Rp 000), Tahun 2014 <i>The Realization and Growth of Tax Receipt in Dumai Municipality (Rp 000), 2014.....</i>	203
Tabel 9.4.2 <i>Table</i>	Realisasi Penerimaan Pajak Bumi dan Bangunan Menurut Jenisnya di Kota Dumai (Rp 000) Tahun 2010 – 2013 <i>The Realization of Land and Building Tax Receipt by Types In Dumai Municipality (000 Rp), 2010 – 2014</i>	204
Tabel 9.5.1 <i>Table</i>	Nilai Investasi Penanaman Modal Dalam Negeri (PMDN) Kota Dumai Tahun 2007 – 2013 <i>Number of Domestic Investment In Dumai Municipality, 2007-2014</i>	205
Tabel 9.5.2 <i>Table</i>	Nilai Investasi Penanaman Modal Asing (PMA) Kota Dumai Tahun 2007 – 2013 <i>Number of Foreign Investment In Dumai Municipality, 2007-2014</i>	206
Tabel 9.6.1 <i>Table</i>	Banyaknya Nasabah dan Uang Pinjaman Pada Perum Pegadaian Cabang Dumai, Tahun 2011 – 2014 <i>Number of Client Secured Money at Pawnshop Dumai, 2011-2014</i>	207

Tabel 9.6.2 <i>Table</i>	Penerimaan dan Penyaluran Beras Melalui Sub Dolok Dumai Dirinci Per Bulan (kg), Tahun 2014 <i>Receipt and Distribution of Dumai of Rice of in Logistics shore of Dumai Each Month (kg), 2014</i>	208
-----------------------------	---	-----

PENDAPATAN REGIONAL *Regional Income*

Tabel 10.1 <i>Table</i>	Produk Domestik Regional Bruto Kota Dumai Atas Dasar Harga Berlaku Menurut Lapangan Usaha (000.000 Rupiah) Tahun 2012 – 2014 <i>Gross Regional Domestic Product at Current Market Price by Industry (000.000 Rp.), 2012 – 2014</i>	215
Tabel 10.2 <i>Table</i>	Produk Domestik Regional Bruto Kota Dumai Atas Dasar Harga Konstan 2010 Menurut Lapangan Usaha (000.000 Rupiah) Tahun 2012 – 2014 <i>Gross Regional Domestic Product at Constant 2010 Constant Market Price by Industry(000.000 Rp.), 2012 – 2014</i>	217
Tabel 10.3 <i>Table</i>	PDRB Per Kapita dengan migas dan tanpa migas (Rupiah) Tahun 2012 – 2014 <i>Per Capita GRDP with oil&gas and excluding oil&gas (Rupiah), 2012-2014</i>	219

http://dumaikota.bps.go.id



GEOGRAFI
Geographical

<http://dumai.go.id>

1. Geografis

Kota Dumai terletak pada posisi antara $1^{\circ}23' - 1^{\circ}24' - 23'$ Lintang Utara dan $101^{\circ}23'37' - 101^{\circ}28' 13'$ Bujur Timur. Kota Dumai mempunyai luas 1.727,38 Km² dengan batas-batas wilayah sebagai berikut:

1. Sebelah Utara berbatasan dengan Selat Rupat.
2. Sebelah Timur berbatasan dengan Kecamatan Bukit Batu Kabupaten Bengkalis.
3. Sebelah Selatan berbatasan dengan Kecamatan Mandau dan Kecamatan Bukit Batu Kabupaten Bengkalis
4. Sebelah Barat berbatasan dengan Kecamatan Tanah Putih dan Kecamatan Bangko Kabupaten Rokan Hilir.

Kota Dumai sebagian terdiri dari dataran rendah di bagian Utara dan sebagian dataran tinggi di sebelah Selatan. Pada umumnya struktur tanah terdiri dari tanah podsolik merah kuning dari batuan endapan, alluvial, dan tanah organosol dan gley humus dalam bentuk rawa-rawa atau tanah basah.

1. Geographical

Dumai Municipality lies between $1^{\circ}23' - 1^{\circ}24' - 23'$ North Latitude and $101^{\circ}23'37' - 101^{\circ}28' 13'$ East Longitude. Dumai Municipality wide is about 1,727.38 Km²:

- 1. The north limited with Rupat Strait*
- 2. The east limited with Bukit Batu District, Bengkalis Regency.*
- 3. The south limited Mandau District and Bukit Batu, Bengkalis Regency.*
- 4. The west limited with Tanah Putih District and Bangko District, Rokan Hilir Regency*

Mostly, Dumai Municipality consist of lowland plain in North and upland plai in South. Generaly, the land is yellow-red podsolic from sediment stone, allivial ang organool, and gley humus in marsh or wet land.

Di wilayah Kota Dumai terdapat 15 buah sungai yang dapat dilayari oleh kapal pompong, sampan dan perahu sampai jauh ke daerah hulu sungai. Sungai Buluala, Sungai Senepis, dan Sungai Mesjid merupakan tiga sungai yang terpanjang.

Daerah ini beriklim tropis dengan suhu udara berkisar antara 21⁰C – 36⁰C dan terdapat dua musim yaitu musim hujan dan musim kemarau. Jumlah hujan pada tahun 2012 tercatat 168 hari dengan curah hujan sebanyak 2.584 mm.

Dumai Municipality has 15 river which can be accrossed by pompong, rowing boat until to upper course of river. Buluala River, Senepis, and Mesjid River is the three longest river.

Dumai has tropic climate with 21⁰C – 36⁰C temperature and two season, rain season and dry monsoon. Numbers of Raindays in 2012 was recorded at 168 day with 2,584 mm rainfalls.

<http://dumaikota.bps.go.id>

Tabel : 1.1 Keadaan Geografis Kota Dumai Tahun 2014
Table : 1.1 Geographical Conditions of Dumai Municipality, 2014

URAIAN <i>Illustration</i>	KETERANGAN <i>Description</i>
(1)	(2)
1. LETAK <i>Position</i>	: 1°23' - 1°24' - 23' LU 101°23'37' - 101°28'13' BT
2. LUAS WILAYAH <i>Area</i>	: 1.727,38 Km ²
3. BATAS DAERAH <i>Boundaries</i>	: - Utara <i>North</i> : Selat Rupat - Timur <i>East</i> : Kab. Bengkalis - Selatan <i>South</i> : Kab. Bengkalis - Barat <i>West</i> : Kab. Rokan Hilir
4. Suhu Rata-rata <i>Average Temperature</i>	: 28,32 °C
5. Jumlah Sungai <i>Number of Rivers</i>	: 15
6. Jumlah Kecamatan <i>Number of District</i>	: 7
7. Jumlah Kelurahan <i>Number of Village</i>	: 33

Sumber : Kantor Walikota Dumai
 Source : Mayor of Dumai Office

Geographical

Tabel : 1.2 Nama-nama Sungai di Kota Dumai
Table The Rivers in Dumai Municipality

NAMA SUNGAI <i>Rivers</i>	PANJANG <i>Length</i> (KM)	DAPAT DILAYARI <i>To Rowing</i> (KM)
(1)	(2)	(3)
1. SUNGAI PELINTUNG	8.5	5.0
2. SUNGAI KEPALA BERUANG	5.0	2.0
3. SUNGAI SELINSING	4.0	2.0
4. SUNGAI TANJUNG LEBAN	3.0	1.0
5. SUNGAI MERAMBUNG	7.0	3.0
6. SUNGAI KEMEH	10.0	4.0
7. SUNGAI MESJID	29.0	19.0
8. SUNGAI NERBIT	12.0	5.0
9. SUNGAI MAMPU	13.0	3.0
10. SUNGAI TERAS	10.0	4.0
11. SUNGAI BULUALA	40.0	26.0
12. SUNGAI GENIUT	12.0	7.0
13. SUNGAI SANTAULU	22.0	9.0
14. SUNGAI SENEPIS	35.0	20.0
15. SUNGAI TELUK DALAM	10.0	4.0

Sumber : Kantor Walikota Dumai

Source : *Mayor of Dumai Office*

Tabel : 1.3 Suhu Udara dan Kelembaban Udara di Kota Dumai Setiap Bulannya Tahun 2012
Temperature and Humidity in Dumai Municipality per Month, 2012

BULAN <i>Month</i>	SUHU UDARA (°C) <i>Temperature</i>			KELEMBABAN UDARA (%) <i>Humidity</i>		
	MAKSIMUM <i>Maximum</i>	MINIMUM <i>Minimum</i>	RATA- RATA <i>Average</i>	MAKSIMUM <i>Maximum</i>	MINIMUM <i>Minimum</i>	RATA- RATA <i>Average</i>
(1)	(2)	(3)	(4)	(5)	(6)	(7)
JANUARI	35.40	20.60	28.00	98.0	54.0	76.0
FEBRUARI	33.60	21.40	27.50	100.0	55.0	77.5
MARET	35.60	21.60	28.60	100.0	52.0	76.0
APRIL	36.60	21.40	29.00	100.0	52.0	76.0
MEI	35.20	22.00	28.60	98.0	50.0	74.0
JUNI	37.00	22.00	29.50	100.0	50.0	75.0
JULI	35.60	20.40	28.00	100.0	52.0	76.0
AGUSTUS	35.00	20.40	27.70	96.0	52.0	74.0
SEPTEMBER	35.20	21.00	28.10	100.0	53.0	76.5
OKTOBER	35.00	20.80	27.90	100.0	55.0	77.5
NOVEMBER	35.80	21.40	28.60	100.0	53.0	76.5
DESEMBER	34.00	21.00	27.50	100.0	53.0	76.5
RATA-RATA <i>Average</i>	35.49	21.16	28.32	99.3	52.2	75.8

Sumber : Dinas Perhubungan Kota Dumai

Source : Board of transportation of Dumai Municipality

Geographical

**Tabel : 1.4 Banyaknya Hari Hujan dan Curah Hujan di Kota Dumai
Setiap Bulannya Tahun 2010-2012**

Numbers of Raindays and Rainfall in Dumai Municipality per Month, 2010-2012

BULAN <i>Month</i>	HARI HUJAN (hari) <i>Raindays (days)</i>			CURAH HUJAN (mm) <i>Rainfall (mm)</i>		
	2010 ¹⁾	2011 ²⁾	2012 ¹⁾	2010 ¹⁾	2011 ²⁾	2012 ¹⁾
(1)	(2)	(3)	(4)	(5)	(6)	(7)
JANUARI	15.0	19.0	13.0	144.0	182.3	130.0
FEBRUARI	12.0	6.0	11.0	58.0	29.3	132.0
MARET	12.0	15.0	11.0	329.0	45.0	198.0
APRIL	13.0	16.0	11.0	207.0	403.4	261.0
MEI	17.0	5.0	14.0	330.0	23.3	157.0
JUNI	13.0	9.0	7.0	331.0	77.4	49.0
JULI	17.0	9.0	14.0	425.0	162.1	203.0
AGUSTUS	13.0	8.0	18.0	188.0	167.1	499.0
SEPTEMBER	-	15.0	7.0	-	356.3	153.0
OKTOBER	-	22.0	17.0	-	260.8	121.0
NOVEMBER	-	26.0	21.0	-	311.3	313.0
DESEMBER	-	14.0	24.0	-	230.8	368.0
JUMLAH <i>Total</i>	112.0	164.0	168.0	2,012.0	2,249.1	2,584.0

Sumber : 1) Dinas Perhubungan Kota Dumai

2) Badan Meteorologi Klimatologi dan Geofisika Pekanbaru

Source : 1) Board of transportation of Dumai Municipality

2) Meteorological Climatological and Geophysical Agency Pekanbaru

Keterangan: -) Data tidak tersedia

Tabel : 1.5 Banyaknya Kejadian Kabut dan Asap di Kota Dumai Setiap Bulannya Tahun 2012
Numbers of Fog and Smoke in Dumai Municipality per Month, 2012

BULAN <i>Month</i>	KABUT <i>Fog</i>	ASAP <i>Smoke</i>
(1)	(2)	(3)
JANUARI	-	-
FEBRUARI	1	1
MARET	-	5
APRIL	-	-
MEI	1	-
JUNI	-	-
JULI	-	-
AGUSTUS	-	-
SEPTEMBER	-	-
OKTOBER	-	-
NOVEMBER	-	-
DESEMBER	-	-
JUMLAH <i>Total</i>	2	6

Sumber : Dinas Perhubungan Kota Dumai

Source : Board of transportation of Dumai Municipality

<http://dumaikota.bps.go.id>

-



PEMERINTAHAN

*Government
Administration*

<http://du...>

2. Pemerintahan

2.1. Pemerintahan Daerah.

Pembentukan Pemerintahan Kota Dumai dikukuhkan dengan Undang-undang No. 16 Tahun 1999 tanggal 20 April 1999. Wilayah administrasi pemerintahan daerah ini terdiri dari 3 wilayah kecamatan, 13 kelurahan dan 9 desa, tahun 2010 dimekarkan menjadi 7 kecamatan dengan 33 kelurahan.

Secara administrasi Kota Dumai dikepalai oleh seorang Walikota/Kepala Daerah dengan seorang Wakil Walikota. Didalam melaksanakan tugasnya, dibantu Sekretariat Daerah, Inspektorat dan 22 Dinas dan Badan serta 8 kantor pelayanan masyarakat, diantaranya Badan Perencanaan dan Pembangunan Kota (Bapeko) Dumai.

Sekretaris Daerah membawahi 3 (tiga) asisten dan 11 (sebelas) Bagian yaitu :

- a. Asisten I (Pemerintahan dan Kesejahteraan Rakyat) :
 1. Bagian Adm Pemerintahan Umum I.
 2. Bagian Adm Kesejahteraan Rakyat
 3. Bagian Adm Pertanahan
 4. Bagian Hubungan Masyarakat dan Informasi Komunikasi

2. Government Administration

2.1. Regional Administration

Formation Regional Administration the Dumai Municipality was Strengthened by the law number 16 year 1999 of April 20, 1999. Dumai Municipality divided into 3 district that consist of 13 kelurahan, 9 villages and in 2010 be expanded to 7 district, and 33 kelurahan.

Administratively Dmai leads by a Mayor and vice Mayor. To implement his duties, there are the Regional Secretary, Regional Inspectorate, 22 boards services, 8 public office services, including The Regional Development Planning Board.

The Regional Secretary Assisted by 3 (three) assistants and 11 (eleven) Sections :

- a. *1st Assistant (Government and Social Welfare) by :*
 1. *Government General administration Section*
 2. *Social Welfare administration section*
 3. *Land Administration Section*
 4. *Public Relation and Information Communication Section*

b. Asisten II (Perekonomian dan Pembangunan) membawahi :

1. Bagian Adm Perekonomian
2. Bagian Adm Pembangunan
3. Bagian Adm Sumberdaya Alam

c. Asisten III (Administrasi Umum) :

1. Bagian Hukum dan HAM
2. Bagian Organisasi
3. Bagian Keuangan
4. Bagian Umum

Badan Perencanaan Pembangunan Kota Dumai disamping bertugas secara teknis, juga mengkoordinir dan mengintegrasikan usaha, penyusunan rencana dan program kerja.

Inspektorat Kota Dumai merupakan unsur pengawas dengan tugas pokok melakukan pengawasan umum atas jalannya roda pemerintahan daerah sesuai dengan rencana dan peraturan yang berlaku.

2.2. Kepegawaian

Pegawai Negeri Sipil di lingkungan Pemerintah Kota Dumai berjumlah 4.585 orang, golongan I berjumlah 35 orang (0,76 persen), golongan II berjumlah 1.346 orang (29,36 persen), golongan III berjumlah 2.274 orang (49,60 persen) dan selebihnya sebanyak 930 orang (20,28 persen) golongan IV.

b. 2nd Assistant (Economic and Development Assistants) by :

1. Economic Administration Section
2. Deveopment Administration Section
3. Natural Resources Administration Section

c. 3rd Assistant (General Administration) by :

1. Law and Human Rights Section
2. Organitation Section
3. Financial Section Section
4. General Section

The Regional Development Planning Board Has the task of technically, coordinating, integrating and compiling the plan and job program.

The Regional Inspectorate as a controlling has the main responsibility for controlling the process of the regional administration in accordance with existing regulations.

2.2. Employee Affairs

Number of civil servants under Regional Development Dumai Municipality were recorded at 4,585 persons, 1st rank was 35 persons (0.76 percent), 2nd rank was 1,346 persons (29.36 percent), 3rd rank was 2,274 persons (49,60 percent) and the remaining 4th rank was 930 persons (20,28 percent).

Tabel : 2.1 Nama-nama Pejabat Walikota Dumai Tahun 1979 - 2014
The High Officials of Dumai Municipality in Period 1979-2014

NAMA PEJABAT <i>The Officials</i>	MASA JABATAN <i>Lenght of Occupation</i>
(1)	(2)
A. WALIKOTA ADMINISTRATIF <i>Administrative Mayor</i>	
1. Drs. H. WAN DAHLAN IBRAHIM	1979 - 1983
2. Drs. H. RUSLI IDAR	1983 - 1985
3. H. FADLAH SULAIMAN, SH	1985 - 1990
4. Drs. H. AZWIN YAKUB	1990 - 1994
5. Drs. ZAINUDDIN ABDULLAH	1994 - 1999
B. WALIKOTA <i>Mayor</i>	
1. Drs. ZAINUDDIN ABDULLAH	1999 - 2000
2. Drs. H. WAN SYAMSIR YUS	2000 - 2004
3. Ir. NASRUN EFFENDI, MT	2004 - 2005
4. Drs. H. ZULKIFLI A.S	2005 - 2010
5. H. KHAIRUL ANWAR, SH	2010 - sekarang <i>now</i>
C. WAKIL WALIKOTA <i>Vice Mayor</i>	
1. SUARMAN HR	2000 - 2004
2. dr. H. SUNARYO	2005 - 2010
3. dr. H.AGUS WIDAWAT	2010 - sekarang <i>now</i>

Sumber : Kantor Walikota Dumai

Source : *Mayor of Dumai Office*

Government Administration

Tabel : 2.2 Banyaknya Desa/Kelurahan dan RT Menurut Kecamatan di Kota Dumai Tahun 2013-2014

Number of Villages/Kelurahan and RT by District in Dumai Municipality, 2012-2013

KECAMATAN <i>District</i>	JUMLAH DESA/ KELURAHAN <i>Number of Villages/ Kelurahan</i>	Satuan Lingkungan Terkecil (SLS)	
		2013	2014
(1)	(2)	(3)	(4)
1. BUKIT KAPUR	5	84	84
2. MEDANG KAMPAI	4	26	26
3. SUNGAI SEMBILAN	5	84	84
4. DUMAI BARAT	4	69	69
5. DUMAI TIMUR	5	84	88
6. DUMAI KOTA	5	87	87
7. DUMAI SELATAN	5	91	91
JUMLAH <i>Total</i>	33	525	529

Sumber : BPS Kota Dumai

Source : Central Board of Statistics

Government Administration

LANJUTAN TABEL *Continued Tabel 2.3*

NAMA PEJABAT <i>The Officials</i>	JABATAN <i>Occupation</i>	NAMA LENGKAP <i>Full Name</i>
(1)	(2)	(3)
3. BADAN LEGISLASI	KETUA <i>Chairman</i>	EDISON, SH
	WAKIL KETUA <i>Vice Chairman</i>	PETRIA NASPITA
	ANGGOTA <i>Members</i>	H. JOHANNES MP TETELEPTA,SH,MM
	ANGGOTA <i>Members</i>	ABDUL KASIM, SH
	ANGGOTA <i>Members</i>	dr. AHMAD EFFENDI
	ANGGOTA <i>Members</i>	FUAD FAKHRUDDIN, SE
	ANGGOTA <i>Members</i>	SAMUEL TURNIP, SH
	ANGGOTA <i>Members</i>	AHMAD ZAMRI
	ANGGOTA <i>Members</i>	Drs. PARUNTUNGAN PANE, MM
	ANGGOTA <i>Members</i>	BUSTAMI
	ANGGOTA <i>Members</i>	NURAINI
	SEKRETARIS bukan Anggota <i>Secretary non member</i>	Drs. ASYARI HASAN
4. BADAN KEHORMATAN	KETUA <i>Chairman</i>	H. JOHANNES MP TETELEPTA,SH,MM
	WAKIL KETUA <i>Vice Chairman</i>	SAMUEL TURNIP, SH
	ANGGOTA <i>Members</i>	Drs. PARUNTUNGAN PANE, MM
	SEKRETARIS bukan Anggota <i>Secretary non member</i>	Drs. ASYARI HASAN

Sumber : Sekretariat DPRD Kota Dumai

Source : Secretariate of Dumai Municipality Parliament

Tabel : 2.4 Nama-nama Anggota DPRD Kota Dumai Menurut Fraksi-fraksi Tahun 2014

The Name of Dumai Municipality Parliament Members by Fraction, 2014

NAMA FRAKSI <i>Fraction</i>	JABATAN <i>Occupation</i>	NAMA LENGKAP <i>Full Name</i>
(1)	(2)	(3)
1. F-PDIP	KETUA <i>Chairman</i>	SUPRIYANTO, S.KeP
	WAKIL KETUA <i>Vice Chairman</i>	SAMUEL TURNIP,SH
	SEKRETARIS <i>Secretary Non Members</i>	AHMAD ZAMRI
	ANGGOTA <i>Members</i>	MULIADI
	ANGGOTA <i>Members</i>	GUSRI EFFENDY
2. F-GERINDRA	KETUA <i>Chairman</i>	PETRIA NASPITA
	WAKIL KETUA <i>Vice Chairman</i>	H. JOHANNES MP TETELEPTA,SH,MM
	SEKRETARIS <i>Secretary Non Members</i>	SYAHRIAL AMINI
	ANGGOTA <i>Members</i>	IDRUS, ST
3. F-PAN	KETUA <i>Chairman</i>	dr. AHMAD EFFENDI
	SEKRETARIS <i>Secretary</i>	HASRIZAL
	ANGGOTA <i>Members</i>	H. ZAINAL ABIDIN, SH
	ANGGOTA <i>Members</i>	ABDUL KASIM, SH
4. F-GOLKAR	KETUA <i>Chairman</i>	EDISON, SH
	SEKRETARIS <i>Secretary</i>	SYARIFAH
	ANGGOTA <i>Members</i>	PONIMIN

Sumber : Sekretariat DPRD Kota Dumai

Source : *Secretariate of Dumai Municipality Parliament*

Government Administration

LANJUTAN TABEL *Continued Tabel 2.4*

NAMA PEJABAT <i>The Officials</i>	JABATAN <i>Occupation</i>	NAMA LENGKAP <i>Full Name</i>
(1)	(2)	(3)
5 F-NASDEM	KETUA <i>Chairman</i> WAKIL KETUA <i>Vice Chairman</i> SEKRETARIS <i>Secretary</i>	YUSMAN Drs. PARUNTUNGAN PANE, MM SUTRISNO
6 F-PKS	KETUA <i>Chairman</i> SEKRETARIS <i>Secretary</i> ANGGOTA <i>Members</i>	EDI SAPEN, S.Pd.I MUHAMMAD ALI FUAD FAKHRUDDIN, SE
7 F-DEMOKRAT BINTANG PEMBANGUNAN	KETUA <i>Chairman</i> WAKIL KETUA <i>Vice Chairman</i> SEKRETARIS <i>Secretary Non Members</i> ANGGOTA <i>Members</i> ANGGOTA <i>Members</i>	HASAN YUKROTUL AHYUNI, SE SAIFUL AZHAR SUPRIANTO NURAINI, SE
8 F-BANGKIT NURANI KEADILAN	KETUA <i>Chairman</i> SEKRETARIS <i>Secretary</i> ANGGOTA <i>Members</i>	BUSTAMI HJ. JUFRIDA, SE YUSUF MANULLANG

Sumber : Sekretariat DPRD Kota Dumai

Source : Secretariate of Dumai Municipality Parliament

Tabel : 2.5 Nama-nama Anggota DPRD Kota Dumai Menurut Komisi Tahun 2014
Table : 2.5 The Name of Dumai Municipality Parliaments Members by Commission, 2014

KOMISI-KOMISI <i>Commission</i>	JABATAN <i>Occupation</i>	NAMA LENGKAP <i>Full Name</i>
(1)	(2)	(3)
1. KOMISI I	KOORDINATOR	IDRUS, ST
	KETUA KOMISI <i>Chairman</i>	SYAHRIAL AMINI
	WAKIL KETUA <i>Vice Chairman</i>	EDI SEPEN, S.Pd.I
	SEKRETARIS <i>Secretary</i>	SYAIFUL AZHAR
	ANGGOTA <i>Members</i>	EDISON, SH
	ANGGOTA <i>Members</i>	SUTRISNO
	ANGGOTA <i>Members</i>	YUSUF MANULLANG
	ANGGOTA <i>Members</i>	YUKHROTUL AHYUNI, SE
	ANGGOTA <i>Members</i>	HASRIZAL
2. KOMISI II	KOORDINATOR	SAMUEL TURNIP, SH
	KOORDINATOR	H. ZAINAL ABIDIN, SH
	KETUA KOMISI <i>Chairman</i>	PONIMIN
	WAKIL KETUA <i>Vice Chairman</i>	MUHAMMAD ALI
	SEKRETARIS <i>Secretary</i>	dr. AHMAD EFFENDI
	ANGGOTA <i>Members</i>	Drs. PARUNTUNGAN PANE, MM
	ANGGOTA <i>Members</i>	BUSTAMI
	ANGGOTA <i>Members</i>	NURAINI, SE
	ANGGOTA <i>Members</i>	PETRIA NASPITA
ANGGOTA <i>Members</i>	MULIADI	

Sumber : Sekretariat DPRD Kota Dumai

Source : *Secretariate of Dumai Municipality Parliament*

Government Administration

LANJUTAN TABEL *Continued Tabel 2.5*

KOMISI-KOMISI <i>Commission</i>	JABATAN <i>Occupation</i>	NAMA LENGKAP <i>Full Name</i>
(1)	(2)	(3)
3. KOMISI III	KOORDINATOR	GUSRY EFFENDY
	KETUA Chairman	ABDUL KASIM, SH
	WAKIL KETUA Vice Chairman	SUPRIANTO
	SEKRETARIS Secretary	JOHANNES MP TETELEPTA,SH.MM
	ANGGOTA Members	FUAD FAKHRUDDIN, SE
	ANGGOTA Members	SYARIFAH
	ANGGOTA Members	YUSMAN
	ANGGOTA Members	HJ. JUFRIDA, SE
	ANGGOTA Members	HASAN
	ANGGOTA Members	SUPRIYANTO, S.Kep
	ANGGOTA Members	AHMAD ZAMRI

Sumber : Sekretariat DPRD Kota Dumai

Source : *Secretariate of Dumai Municipality Parliament*

Tabel : 2.6 Jumlah Anggota DPRD Kota Dumai Kondisi Tahun 2014 Menurut Jenis Kelamin dan Fraksi
Number of Members of Parliament Local Municipality Dumai Conditions in 2014 by Sex and Faction

FRAKSI-FRAKSI <i>Fraction</i>	LAKI-LAKI <i>Male</i>	PEREMPUAN <i>Female</i>	JUMLAH <i>Total</i>	
(1)	(2)	(3)	(4)	
1. F- DIP	5	-	5	
2. F- GERINDRA	3	1	4	
3. F-PAN	4	-	4	
4. F-GOLKAR	2	1	3	
5. F- NASEDM	3	-	3	
6. F- PKS	3	-	3	
7. F-DEMOKRAT BINTANG PEMBANGUNAN	3	2	5	
8. F-BANGKIT NURANI KEADILAN	2	1	3	
JUMLAH <i>Total</i>	2014	25	5	30
	2013	28	2	30

Sumber : Sekretariat DPRD Kota Dumai

Source : Secretariate of Dumai Municipality Parliament

Government Administration

Tabel : 2.7 Banyaknya Sidang Rapat Paripurna dan Panitia
Table : 2.7 Menurut Jenis Sidang/Rapat, 2012 - 2014
Number of Plenary and Committee Meeting by Kind of Meeting, 2012 - 2014

JENIS SIDANG RAPAT <i>Kind of Meeting</i>	2012	2013	2014
(1)	(2)	(3)	(4)
1. PARIPURNA <i>Plenary Meeting</i>	28	27	23
2. PARIPURNA ISTIMEWA <i>Extra Plenary Meeting</i>	2	2	3
3. PANITIA MUSYAWARAH <i>Select Commette</i>	12	12	12
4. PANITIA ANGGARAN <i>Budget Commette</i>	30	38	34
5. PANITIA KHUSUS <i>Special Commette</i>	32	36	12
JUMLAH <i>Total</i>	104	115	84

Sumber : Sekretariat DPRD Kota Dumai

Source : Secretariate of Dumai Municipality Parliament

Tabel : 2.8 Banyaknya Sidang Rapat Komisi Menurut Komisi, 2012 - 2014
Table : Number of Meeting/Commision Meeting by Commission, 2012 - 2014

	KOMISI <i>Commission</i>	2012	2013	2014
	(1)	(2)	(3)	(4)
1.	KOMISI I	37	34	58
2.	KOMISI II	23	29	56
3.	KOMISI III	20	30	34
	JUMLAH <i>Total</i>	80	93	148

Sumber : Sekretariat DPRD Kota Dumai

Source : *Secretariate of Dumai Municipality Parliament*

Government Administration

Tabel : 2.9 **Banyaknya Sidang/Rapat Pimpinan dan Komisi, 2014**
Table

Number of Sessions Leader by Kind of Session, 2014

	FRAKSI-FRAKSI <i>Fraction</i>	JUMLAH SIDANG/RAPAT <i>Number of session</i>
	(1)	(2)
1.	PIMPINAN <i>Leader</i>	3
2.	KOMISI I <i>Commision I</i>	58
3.	KOMISI II <i>Commision II</i>	56
4.	KOMISI III <i>Commision III</i>	34

Sumber : Sekretariat DPRD Kota Dum

Source : *Secretariate of Dumai Municipality Parliament*

**Tabel : 2.10 Jumlah Suara Hasil Pemilu Tahun 2014 di Kota Dumai
Untuk Tingkat Pemilihan DPRD Tingkat II**

*Number of Votes for Second Level Region Parliament Members
at the General Election 2014 in Dumai*

KONTESTAN PEMILU <i>Contestant</i>	Kota Dumai 1	Kota Dumai 2	Kota Dumai 3	Kota Dumai 4	Jumlah
(1)	(2)	(3)	(4)	(5)	(6)
1. Partai Nasional Demokrat	597	4,289	3,638	3,355	11,879
2. Partai Kebangkitan Bangsa	784	602	2,024	2,395	5,805
3. Partai Keadilan Sejahtera	1,324	2,129	2,941	3,046	9,440
4. Partai Demokrasi Indonesia Perjuangan	2,803	3,972	8,371	6,438	21,584
5. Partai Golongan Karya	1,797	4,523	2,303	4,242	12,865
6. Partai Gerakan Indonesia Raya	3,300	4,430	3,074	4,698	15,502
7. Partai Demokrat	2,423	1,628	1,853	2,650	8,554
8. Partai Amanat Nasional	2,213	3,360	5,007	3,562	14,142
9. Partai Persatuan Pembangunan	1,655	3,341	1,926	4,297	11,219
10. Partai Hati Nurani Rakyat	1,608	768	1,835	3,698	7,909
11. Partai Bulan Bintang	2,299	1,685	1,627	1,689	7,300
12. Partai Keadilan Dan Persatuan Indonesia	215	3,122	607	2,556	6,500
Jumlah suara sah	21,018	33,849	35,206	42,626	132,699
Jumlah suara tidak sah	616	916	904	1,185	3,621
Jumlah pemilih	36,574	52,450	51,084	64,978	205,086

Sumber : Komisi Pemilihan Umum Kota Dumai

Source : General Election Commission of Dumai Municipality

Tabel : 2.11 Jumlah Suara Hasil Pemilu Tahun 2014 di Kota Dumai Untuk Tingkat Pemilihan DPRD Tingkat I

Number of Votes for Provincial Parliament Members at the General Election 2014 in Dumai

KONTESTAN PEMILU <i>Contestant</i>	Dumai Barat	Dumai Timur	Bukit Kapur	Sungai Sembilan
(1)	(2)	(3)	(4)	(5)
1. Partai Nasional Demokrat	1,244	3,166	734	2,531
2. Partai Kebangkitan Bangsa	1,056	877	445	1,691
3. Partai Keadilan Sejahtera	1,002	1,798	1,255	383
4. Partai Demokrasi Indonesia Perjuangan	2,371	4,279	3,080	5,720
5. Partai Golongan Karya	3,009	2,390	4,308	1,147
6. Partai Gerakan Indonesia Raya	1,079	2,325	1,930	597
7. Partai Demokrat	1,641	3,493	1,443	890
8. Partai Amanat Nasional	2,695	5,028	3,169	1,086
9. Partai Persatuan Pembangunan	2,235	1,296	939	276
10. Partai Hati Nurani Rakyat	834	1,115	425	661
11. Partai Bulan Bintang	661	675	592	207
12. Partai Keadilan Dan Persatuan Indonesia	100	520	54	168
Jumlah suara sah	17,927	26,962	18,374	15,357
Jumlah suara tidak sah	1,617	2,327	1,469	960
Jumlah pemilih	27,843	44,131	28,917	22,151

Sumber : Komisi Pemilihan Umum Kota Dumai

Source : General Election Commission of Dumai Municipality

Government Administration

LANJUTAN TABEL *Continued Table* 2.11

KONTESTAN PEMILU <i>Contestant</i>	Medang Kampai	Dumai Kota	Dumai Selatan	Jumlah
(1)	(6)	(7)	(8)	(9)
1. Partai Nasional Demokrat	318	1,284	2,227	11,504
2. Partai Kebangkitan Bangsa	245	1,062	876	6,252
3. Partai Keadilan Sejahtera	184	1,306	2,125	8,053
4. Partai Demokrasi Indonesia Perjuangan	597	2,115	2,610	20,772
5. Partai Golongan Karya	1,598	2,347	2,223	17,022
6. Partai Gerakan Indonesia Raya	353	1,986	2,365	10,635
7. Partai Demokrat	731	2,277	2,571	13,046
8. Partai Amanat Nasional	508	4,516	3,983	20,985
9. Partai Persatuan Pembangunan	423	1,089	1,120	7,378
10. Partai Hati Nurani Rakyat	80	1,043	1,124	5,282
11. Partai Bulan Bintang	90	858	687	3,770
12. Partai Keadilan Dan Persatuan Indonesia	99	81	418	1,440
Jumlah suara sah	5,226	19,964	22,329	126,139
Jumlah suara tidak sah	462	1,670	1,938	10,443
Jumlah pemilih	7,721	36,520	37,146	204,429

Sumber : Komisi Pemilihan Umum Kota Dumai

Source : *General Election Commission of Dumai Municipality*

**Tabel : 2.12 Jumlah Suara Hasil Pemilu Tahun 2014 di Kota Dumai
Untuk Tingkat Pemilihan DPR Tingkat Pusat**

*Number of Votes for National Parliament Members
at the General Election 2014 in Dumai*

KONTESTAN PEMILU <i>Contestant</i>	Dumai Barat	Dumai Timur	Bukit Kapur	Sungai Sembilan
(1)	(2)	(3)	(4)	(5)
1. Partai Nasional Demokrat	4,336	5,759	1,900	3,073
2. Partai Kebangkitan Bangsa	976	761	489	1,090
3. Partai Keadilan Sejahtera	1,316	2,122	1,772	636
4. Partai Demokrasi Indonesia Perjuangan	2,448	6,534	4,142	5,302
5. Partai Golongan Karya	1,330	1,546	1,452	928
6. Partai Gerakan Indonesia Raya	837	1,856	1,757	526
7. Partai Demokrat	953	1,645	1,045	658
8. Partai Amanat Nasional	3,319	3,744	3,397	1,553
9. Partai Persatuan Pembangunan	1,013	1,130	987	180
10. Partai Hati Nurani Rakyat	669	488	324	678
11. Partai Bulan Bintang	388	606	540	216
12. Partai Keadilan Dan Persatuan Indonesia	79	533	84	167
Jumlah suara sah	17,664	26,724	17,889	15,007
Jumlah suara tidak sah	1,880	2,348	1,830	1,310
Jumlah pemilih	27,843	44,131	28,917	22,151

Sumber : Komisi Pemilihan Umum Kota Dumai

Source : General Election Commission of Dumai Municipality

Government Administration

LANJUTAN TABEL *Continued Table* 2.12

KONTESTAN PEMILU <i>Contestant</i>	Medang Kampai	Dumai Kota	Dumai Selatan	Jumlah
(1)	(6)	(7)	(8)	(9)
1. Partai Nasional Demokrat	970	4,773	5,098	25,909
2. Partai Kebangkitan Bangsa	693	570	710	5,289
3. Partai Keadilan Sejahtera	253	1,482	2,244	9,825
4. Partai Demokrasi Indonesia Perjuangan	702	2,917	4,283	26,328
5. Partai Golongan Karya	678	1,237	1,383	8,554
6. Partai Gerakan Indonesia Raya	353	1,870	1,586	8,785
7. Partai Demokrat	393	1,366	1,477	7,537
8. Partai Amanat Nasional	469	3,015	3,131	18,628
9. Partai Persatuan Pembangunan	223	775	805	5,113
10. Partai Hati Nurani Rakyat	84	571	587	3,401
11. Partai Bulan Bintang	87	1,003	350	3,190
12. Partai Keadilan Dan Persatuan Indonesia	91	103	419	1,476
Jumlah suara sah	4,996	19,682	22,073	124,035
Jumlah suara tidak sah	692	1,952	2,194	12,206
Jumlah pemilih	7,721	36,520	37,146	204,429

Sumber : Komisi Pemilihan Umum Kota Dumai

Source : *General Election Commission of Dumai Municipality*

Tabel : 2.13 Jumlah Suara Hasil Pemilu Tahun 2014 di Kota Dumai Untuk Tingkat Pemilihan Dewan Perwakilan Daerah Riau (DPD)

*Number of Votes for National Parliament Members
at the General Election 2014 in Dumai*

KONTESTAN PEMILU <i>Contestant</i>	Dumai Barat	Dumai Timur	Bukit Kapur	Sungai Sembilan
(1)	(2)	(3)	(4)	(5)
1. Drs. H. Abdul Gafar Usman. M.M	658	1,171	1,161	1,733
2. Afri S.P	197	283	221	190
3. Agustian Rasmanto, S.E	454	823	959	699
4. Amril Piliang	241	565	346	547
5. H. Arsadianto Rachman	350	541	492	389
6. Desmianto	217	353	545	357
7. H. Ilyas Labay, S.Sos., M.Si	5,657	5,949	3,573	3,441
8. Intsiawati Ayus, S.H., M.H	1,571	2,188	2,340	2,185
9. Iwa Sirwani Bibra, S.Sos., M.M	615	779	887	645
10. Khairuddin, S.H.I., M.Ag	1,281	1,101	629	558
11. Dr. Hj. Maimanah Umar, M.A	521	888	445	350
12. KH. Moch. Alwi Arifin, S.Pd	304	564	402	307
13. Muhammad Muzamil, S.E	73	191	122	83
14. Narlis, M.A	571	1,361	1,051	593
15. Ir. H. Nawasir Kadir, M.M	73	112	49	50
16. Ribhan Dwi Jayana, S.H., M.H	254	425	300	161
17. Rosti Uli Purba	362	4,959	1,214	560
18. H. Said Zohrin, S.H., M.H	249	381	418	179
19. Drs. Sudarmo Hasan, M.A	138	274	300	148
20. H. Susilo, S.E., M.M	94	151	92	66
21. Sutrisno S	85	72	84	78
22. Drs. H. Taufik Ikram Jamil	381	462	249	159
23. Wan Abu Bakar	516	464	443	126
24. Zulhusni Domo	153	208	169	107
25. H. Zulkarnaen, S.H., M.H	1,820	931	284	444
Jumlah suara sah	16,835	25,196	16,775	14,155
Jumlah suara tidak sah	2,709	3,853	2,963	2,162
Jumlah pemilih	27,843	44,729	28,917	22,151

Sumber : Komisi Pemilihan Umum Kota Dumai

Source : General Election Commission of Dumai Municipality

Government Administration

LANJUTAN TABEL *Continued Table 2.13*

KONTESTAN PEMILU <i>Contestant</i>	Medang Kampai	Dumai Kota	Dumai Selatan	Jumlah
(1)	(6)	(7)	(8)	(9)
1. Drs. H. Abdul Gafar Usman. M.M	326	767	820	6,636
2. Afri S.P	167	198	168	1,424
3. Agustian Rasmanto, S.E	239	616	559	4,349
4. Amril Piliang	124	453	381	2,657
5. H. Arsadianto Rachman	132	550	482	2,936
6. Desmianto	96	213	353	2,134
7. H. Ilyas Labay, S.Sos., M.Si	1,114	5,750	6,408	31,892
8. Intsiawati Ayus, S.H., M.H	560	1,445	1,681	11,970
9. Iwa Sirwani Bibra, S.Sos., M.M	313	492	674	4,405
10. Khairuddin, S.H.I., M.Ag	172	1,283	1,072	6,096
11. Dr. Hj. Maimanah Umar, M.A	111	609	819	3,743
12. KH. Moch. Alwi Arifin, S.Pd	100	326	605	2,608
13. Muhammad Muzamil, S.E	62	100	126	757
14. Narlis, M.A	169	1,106	1,237	6,088
15. Ir. H. Nawasir Kadir, M.M	23	48	80	435
16. Ribhan Dwi Jayana, S.H., M.H	95	306	305	1,846
17. Rosti Uli Purba	101	1,446	2,684	11,326
18. H. Said Zohrin, S.H., M.H	110	318	244	1,899
19. Drs. Sudarmo Hasan, M.A	100	186	146	1,292
20. H. Susilo, S.E., M.M	34	83	101	621
21. Sutrisno S	21	51	110	501
22. Drs. H. Taufik Ikram Jamil	123	269	411	2,054
23. Wan Abu Bakar	116	584	552	2,801
24. Zulhusni Domo	74	153	196	1,060
25. H. Zulkarnaen, S.H., M.H	211	1,400	1,085	6,175
Jumlah suara sah	4,693	18,752	21,299	117,705
Jumlah suara tidak sah	995	2,882	2,968	18,532
Jumlah pemilih	7,722	36,520	37,146	205,028

Sumber : Komisi Pemilihan Umum Kota Dumai

Source : *General Election Commission of Dumai Municipality*

Tabel : 2.14 Banyaknya Pegawai Negeri Sipil Pada Pemerintah Kota Dumai Menurut Golongan Akhir Tahun 2014

Number of Civil Servant Under Government Office of Dumai Municipality by Rank, 2014

KANTOR/DINAS <i>Institutional</i>	GOLONGAN <i>Rank</i>				Jumlah <i>Total</i>
	IV	III	II	I	
(1)	(2)	(3)	(4)	(5)	(6)
1. Sekretariat Daerah	25	89	63	0	177
2. Sekretariat DPRD	4	12	24	0	40
3. Sekretariat Komisi Pemilihan Umum	0	4	4	1	9
4. Sekretariat KORPRI	1	3	3	0	7
5. Inspektorat Kota Dumai	6	20	12	0	38
6. Badan Kepegawaian dan Diklat Kota Dumai	4	20	8	0	32
7. Badan Perencanaan Pembangunan Daerah Kota Dumai	3	26	9	0	38
8. Badan KB, Pemberdayaan Perempuan dan Perlindungan Anak	3	22	3	0	28
9. Badan Pelayanan Terpadu dan Penanaman Modal Kota Dumai	7	15	15	0	37
10. Badan Penanggulangan Bencana Daerah	0	16	25	0	41
11. Badan Narkotika Kota Dumai	2	9	0	0	11
12. Dinas Kesehatan	5	53	18	0	76
13. Dinas Pendidikan	32	26	15	0	73
14. Dinas Pendidikan (DPK)	37	66	27	0	130
15. Dinas Pendapatan	4	35	38	3	80
16. Dinas Pekerjaan Umum	5	45	38	0	88
17. Dinas Sosial	5	16	2	0	23
18. Dinas Perhubungan	4	52	55	0	111
19. Dinas Kebudayaan Pariwisata, Pemuda dan Olahraga	7	14	9	0	30
20. Dinas Kependudukan dan Catatan Sipil	5	13	8	0	26

Sumber : Badan Kepegawaian Dan Diklat Kota Dumai

Source : *Official and Training Board of Dumai Municipality*

Government Administration

LANJUTAN TABEL *Continued Table* 2.14

KANTOR/DINAS <i>Institutional</i>	GOLONGAN <i>Rank</i>				Jumlah <i>Total</i>
	IV	III	II	I	
	(2)	(3)	(4)	(5)	
(1)	(2)	(3)	(4)	(5)	(6)
21. Dinas Koperasi, UKM dan Pemberdayaan Masyarakat	4	16	9	0	29
22. Dinas Perindustrian, Perdagangan dan Investasi	6	19	7	1	33
23. Dinas Pertanian, Perkebunan dan Kehutanan	7	58	17	0	82
24. Dinas Peternakan, Perikanan dan Kelautan	8	31	7	0	46
25. Dinas Tata Kota, Kebersihan dan Pertamanan	5	21	10	3	39
26. Dinas Tenaga Kerja dan Transmigrasi	6	26	10	0	42
27. Rumah Sakit Umum Daerah	19	158	110	1	288
28. Kantor Arsip, Perpustakaan dan Data Elektronik	1	6	6	1	14
29. Kantor Satuan Polisi Pamong Praja	1	9	30	7	47
30. Kantor Kesatuan Bangsa, Politik dan Linmas Kota Dumai	1	4	2	0	7
31. Kantor Lingkungan Hidup	0	11	2	2	15
32. Kantor Pelayanan Pasar	1	6	4	1	12
33. Kecamatan Dumai Barat	0	33	11	0	44
34. Kecamatan Dumai Selatan	2	38	17	1	58
35. Kecamatan Dumai Kota	3	42	17	1	63
36. Kecamatan Dumai Timur	1	37	15	1	54
37. Kecamatan Bukit Kapur	1	39	19	3	62
38. Kecamatan Medang Kampai	1	32	15	0	48
39. Kecamatan Sungai Sembilan	1	35	15	1	52
40. Puskesmas Bukit Kapur	0	22	21	0	43

Sumber : Badan Kepegawaian Dan Diklat Kota Dumai

Source : *Official and Training Board of Dumai Municipality*

LANJUTAN TABEL *Continued Table* 2.14

KANTOR/DINAS <i>Institutional</i>	GOLONGAN				Jumlah <i>Total</i>
	<i>Rank</i>				
	IV	III	II	I	
(1)	(2)	(3)	(4)	(5)	(6)
41. Puskesmas Bukit Timah	0	18	17	0	35
42. Puskesmas Bumi Ayu	0	23	20	0	43
43. Puskesmas Dumai Barat	1	23	19	0	43
44. Puskesmas Jaya Mukti	1	21	15	0	37
45. Puskesmas Medang Kampai	0	16	22	0	38
46. Puskesmas Purnama	1	19	11	0	31
47. Puskesmas Sungai Sembilan	0	18	27	0	45
48. Puskesmas Dumai Kota	2	22	19	0	43
49. Puskesmas Bukit Kayu Kapur	0	9	7	0	16
50. SMAN BINSUS	6	22	2	1	31
51. SMAN 1	23	18	3	0	44
52. SMAN 2	43	24	1	0	68
53. SMAN 3	9	34	3	1	47
54. SMAN 4	1	20	1	0	22
55. SMAN 5	4	28	1	0	33
56. SMKN 1	32	23	1	0	56
57. SMKN 2	38	40	5	0	83
58. SMKN 3	4	19	0	0	23
59. SMKN 4	3	16	1	0	20
60. SMKN 5	3	6	0	0	9

Sumber : Badan Kepegawaian Dan Diklat Kota Dumai

Source : *Official and Training Board of Dumai Municipality*

LANJUTAN TABEL *Continued Table* 2.14

KANTOR/DINAS <i>Institutional</i>	GOLONGAN				Jumlah <i>Total</i>
	<i>Rank</i>				
	IV	III	II	I	
(1)	(2)	(3)	(4)	(5)	(6)
61. SMPN BINSUS	5	20	0	0	25
62. SMPN 1	39	20	1	0	60
63. SMPN 2	24	22	3	0	49
64. SMPN 3	17	22	1	0	40
65. SMPN 4	38	16	2	0	56
66. SMPN 5	11	14	2	1	28
67. SMPN 6	3	16	2	1	22
68. SMPN 7	6	25	4	0	35
69. SMPN 8	3	11	3	0	17
70. SMPN 9	1	10	1	0	12
71. SMPN 11	1	8	0	0	9
72. SMPN 12	1	6	1	0	8
73. SMPN 13	0	5	0	0	5
74. SMPN 14	4	18	3	0	25
75. SMPN 15	5	9	0	0	14
76. SMPN 16	1	0	0	0	1
77. SMPN 17	1	2	0	0	3
78.	0	1	0	0	1
80.	0	1	0	0	1
79.	372	430	428	4	1,234
Jumlah	930	2,274	1,346	35	4,585

Sumber : Badan Kepegawaian Dan Diklat Kota Dumai

Source : *Official and Training Board of Dumai Municipality*

Catatan

- PNS pada Kelurahan termasuk kedalam Kecamatan masing-masing
- PNS pada Puskesmas Pembantu termasuk kedalam Puskesmas Induk masing-masing



**PENDUDUK &
TENAGA KERJA**

*Population &
Labour Force*

<http://dumail.umsida.id>

3. Penduduk dan Tenaga Kerja

3.1. Penduduk

Masalah penduduk di Kota Dumai sama halnya seperti daerah lain di Indonesia. Untuk mencapai manusia yang berkualitas dengan jumlah penduduk yang tidak terkendali akan sulit tercapai.

Program kependudukan yang meliputi pengendalian kelahiran, menurunkan tingkat kematian bagi bayi dan anak, perpanjangan usia dan harapan hidup, penyebaran penduduk yang seimbang serta pengembangan potensi penduduk sebagai modal pembangunan yang harus ditingkatkan.

Jumlah penduduk Kota Dumai menurut hasil sensus penduduk tahun 2000 (SP 2010) sebanyak 253.178 jiwa dengan luas wilayah sebanyak 1.727,38 km². Kepadatan penduduk di Kota Dumai tahun 2000 sebanyak 147 jiwa per km². Jumlah penduduk laki-laki 130.910 jiwa dan 122.268 jiwa penduduk perempuan.

Jumlah penduduk Kota Dumai pada tahun 2014 sebanyak 280.129 jiwa. Jumlah penduduk laki-laki sebanyak 143.900 jiwa dan penduduk perempuan sebanyak 136.209 jiwa, dengan kepadatan penduduk sebanyak 162 jiwa per km².

Kecamatan dengan penduduk terbanyak adalah Dumai Kota dengan jumlah penduduk 60.450 jiwa, sedangkan kecamatan dengan penduduk terendah adalah Medang Kampai dengan jumlah penduduk 11.240 jiwa.

3. Population and Labour Force

3.1. Population

The problem of population in Dumai, as other regions in Indonesia is difficult to reach the good quality of people with unrestrained people.

Population program covers the problem of birth control, infant mortality, expectation of life, the equal spread of population and improvement of population potential as a power for development, which must be increased.

Amount residents of Dumai Municipality to the 2010 Population Census (SP 2010) equal to 253,178 persons broadly region equal to 1,727.38 sq-km. The density population of Dumai Municipality equal to 147 persons per sq-km. Amount of resident of male 130,910 persons and 122,268 persons resident of female.

Amount resident of Dumai Municipality in 2013 equal to 280,129 persons. Amount residents of male equal to 143,900 persons and 136,209 residents of female and the density population equal to 162 persons per sq-km.

The most populated distric is Dumai Timur with about 60,450 persons, while the smallest populated is Medang Kampai by 11,240 persons.

3.2. Ketenagakerjaan

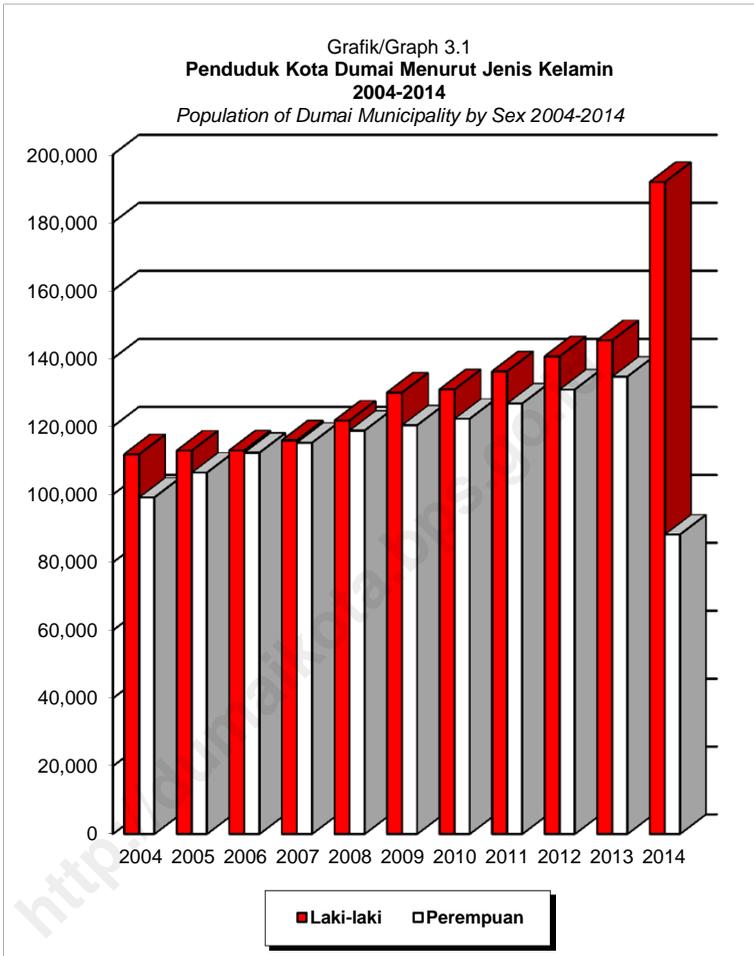
Masalah kependudukan selalu berkaitan dengan masalah ketenagakerjaan, salah satu contoh adalah tingginya tingkat pertumbuhan penduduk akan berpengaruh juga pada tingginya penyediaan tenaga kerja. Penawaran tenaga kerja yang tinggi tanpa diikuti penyediaan kesempatan kerja yang cukup akan menimbulkan pengangguran dan setengah pengangguran.

Informasi kuantitatif yang disajikan dalam bab ini adalah situasi pencari kerja yang terdaftar di Dinas Tenaga Kerja dan Transmigrasi Kota Dumai. Banyaknya pencari kerja pada tahun 2014 tercatat 4.552 orang terdiri 3.174 pencari kerja laki-laki dan 1.378 orang perempuan. Dari jumlah tahun 2014 tersebut tercatat sebanyak 1.180 orang (25,92 persen) berusia antara 10-19 tahun, 2.537 orang (55,73 persen) berusia antara 20-29 tahun dan sisanya 835 orang (18,35 persen) berusia 30 tahun keatas.

3.2. Labour Force

The population problem is always connected with the labor force: the rapid growth of population also influences the man power supply. The great number of people requires employment opportunities as well. So the imbalance growth between supply and demand created an unemployment problem.

The Chapter also presented number of job seekers registered by Man Power and People Service of Dumai. Number of job seekers in 2014 was recorded at 4.552 persons, consist of 3,174 male and 1,378 female, of which 1,180 persons (25.92 percent) are 10-19 years old, 2,537 persons (55.73 percent) are 20-29 years old and the remaining 835 persons (18.35 percent) are above 30 years old.



Tabel : 3.1.1 Banyaknya Penduduk Menurut Kecamatan Tahun 2012 - 2014
Population by District, 2012 - 2014

KECAMATAN <i>District</i>	2012	2013	2014
(1)	(2)	(3)	(3)
1. BUKIT KAPUR	42,082	45,933	42,399
2. MEDANG KAMPAI	10,983	11,235	11,240
3. SUNGAI SEMBILAN	29,920	32,065	30,475
4. DUMAI BARAT	38,871	38,068	39,688
5. DUMAI TIMUR	58,793	50,429	50,593
6. DUMAI KOTA	42,122	60,482	60,450
7. DUMAI SELATAN	48,752	41,815	45,264
JUMLAH <i>Total</i>	271,522	280,027	280,109

Sumber : BPS Kota Dumai

Source : *Central Board of Statistics, Dumai Municipality*

Population and Labour Force

**Tabel 3.1.2 Luas Wilayah dan Jumlah Penduduk Kota Dumai
Menurut Kecamatan Tahun 2014**

The Comparison of Area and Population in Dumai Municipality by District, 2014

KECAMATAN <i>District</i>	LUAS (KM ²)* <i>Area sq</i>	% <i>Percent</i>	JUMLAH PENDUDUK ** <i>Population</i>	% <i>Percent</i>
(1)	(2)	(3)	(4)	(5)
1. BUKIT KAPUR	200.00	11.58	42,399	15.14
2. MEDANG KAMPAI	373.00	21.59	11,240	4.01
3. SUNGAI SEMBILAN	975.38	56.47	30,475	10.88
4. DUMAI BARAT	44.98	2.60	39,688	14.17
5. DUMAI TIMUR	47.52	2.75	50,593	18.06
6. DUMAI KOTA	13.00	0.75	60,450	21.58
7. DUMAI SELATAN	73.50	4.25	45,264	16.16
JUMLAH <i>Total</i>	1,727.38	100.00	280,109	100.00

Sumber : * Rekonfirmasi : SEKDAKO Dumai Bagian Pemerintahan

** BPS Propinsi Riau (estimasi berdasarkan SUPAS 2005)

Sumber : ** Central Board of Statistics of Riau (estimation based on SUPAS 2005)

Proyeksi berdasarkan hasil Sensus Penduduk 2010

Projections based on the results of the Population Census 2010

Tabel : 3.1.3 Penduduk Kota Dumai Menurut Jenis Kelamin dan Sex Ratio
Table Tahun 2004 - 2014
Population of Dumai Municipality by Sex and Sex Ratio, 2004 - 2014

TAHUN <i>Year</i>	P E N D U D U K <i>Population</i>			SEX RATIO <i>Sex Ratio</i>
	LAKI-LAKI <i>Male</i>	PEREMPUAN <i>Female</i>	LAKI-LAKI + PEREMPUAN <i>Male + Female</i>	
(1)	(2)	(3)	(4)	(5)
2004	111,851	99,133	210,984	112.83
2005	112,924	106,427	219,351	106.10
2006	112,958	112,291	225,249	100.59
2007	115,902	115,219	231,121	100.59
2008	121,739	118,814	240,553	102.46
2009	129,992	120,375	250,367	107.99
2010	130,910	122,268	253,178	107.07
2011	136,216	126,760	262,976	107.46
2012	140,643	130,879	271,522	107.46
2013	145,356	134,671	280,027	107.93
2014	191,900	88,209	280,109	217.55

Sumber : BPS Kota Dumai

Source : Central Board of Statistics, Dumai Municipality

Population and Labour Force

Tabel : 3.1.4 Banyaknya Rumah Tangga dan Penduduk Menurut Jenis Kelamin dan Kecamatan di Kota Dumai Tahun 2013

Number of Household and Population by Sex and District in Dumai, 2013

KECAMATAN <i>District</i>	RUMAH TANGGA <i>Household</i>	LAKI-LAKI <i>Male</i>	PEREMPUAN <i>Female</i>	JUMLAH <i>Total</i>	
(1)	(2)	(3)	(4)	(5)	
1. BUKIT KAPUR	11,483	24,172	21,761	45,933	
2. MEDANG KAMPAI	2,809	5,984	5,251	11,235	
3. SUNGAI SEMBILAN	8,016	16,913	15,152	32,065	
4. DUMAI BARAT	9,517	19,612	18,456	38,068	
5. DUMAI TIMUR	15,121	31,393	29,089	60,482	
6. DUMAI KOTA	10,454	21,390	20,425	41,815	
7. DUMAI SELATAN	12,607	25,892	24,537	50,429	
JUMLAH <i>Total</i>	2013	70,007	145,356	134,671	280,027
	2012	67,864	140,643	130,879	271,522
	2011	65,726	136,216	126,760	262,976

Sumber : BPS Kota Dumai

Source : Central Board of Statistics, Dumai Municipality

Tabel : 3.1.5 Jumlah Rumah Tangga, Penduduk dan Rata-rata Penduduk per Rumah Tangga Menurut Kecamatan Tahun 2013

Number of Household, Population and Average Population per Household, 2013

KECAMATAN <i>District</i>	RUMAH TANGGA <i>Household</i>	JUMLAH PENDUDUK <i>Population</i>	JUMLAH PENDUDUK PER RUMAH TANGGA <i>Population per Household</i>	
(1)	(2)	(3)	(4)	
1. BUKIT KAPUR	11,483	45,933	4	
2. MEDANG KAMPAI	2,809	11,235	4	
3. SUNGAI SEMBILAN	8,016	32,065	4	
4. DUMAI BARAT	9,517	38,068	4	
5. DUMAI TIMUR	15,121	60,482	4	
6. DUMAI KOTA	10,454	41,815	4	
7. DUMAI SELATAN	12,607	50,429	4	
JUMLAH <i>Total</i>	2013	70,007	280,027	4
	2013	70,007	280,027	4
	2012	67,864	271,522	4

Sumber : BPS Kota Dumai

Source : Central Board of Statistics, Dumai Municipality

Population and Labour Force

Tabel : 3.1.6 Kepadatan Penduduk Kota Dumai Menurut Kecamatan Tahun 2014
Table : Population Density in Dumai by District, 2014

KECAMATAN <i>District</i>	LUAS WILAYAH (KM ²) <i>Area Sq</i>	JUMLAH PENDUDUK <i>Population</i>	DENSITAS PENDUDUK <i>Population Density</i>	
			KM ² <i>Km Sq</i>	HA <i>Ha</i>
(1)	(2)	(3)	(4)	(5)
1. BUKIT KAPUR	200.00	42,399	212	2.1
2. MEDANG KAMPAI	373.00	11,240	30	0.3
3. SUNGAI SEMBILAN	975.38	30,475	31	0.3
4. DUMAI BARAT	44.98	39,688	882	8.8
5. DUMAI TIMUR	47.52	50,593	1,065	10.6
6. DUMAI KOTA	13.00	60,450	4,650	46.5
7. DUMAI SELATAN	73.50	45,264	616	6.2
JUMLAH <i>Total</i>	2014 1,727.38	280,109	162	1.6
	2013 1,727.38	280,027	162	1.6
	2012 1,727.38	262,976	152	1.5

Sumber : BPS Kota Dumai

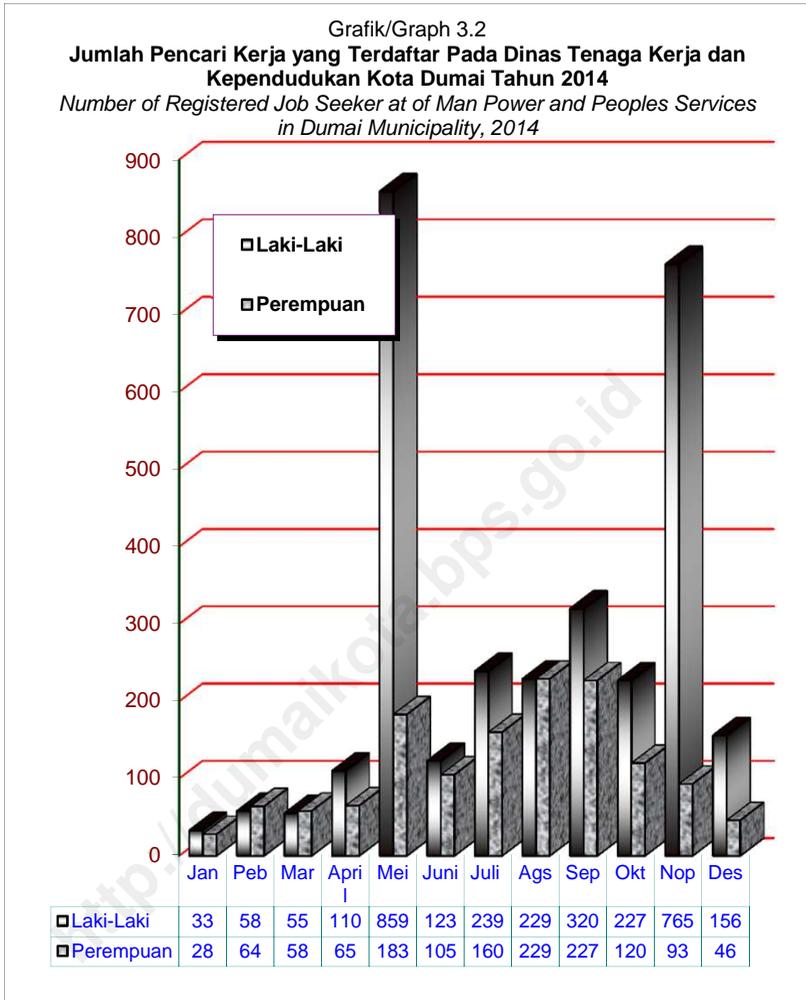
Source : Central Board of Statistics, Dumai Municipality

Tabel : 3.1.7 Penduduk Kota Dumai Menurut Kelompok Umur dan Jenis Kelamin Tahun 2014
Population of Dumai Municipality by Age Group and Sex, 2014

KELOMPOK UMUR <i>Age Group</i>	LAKI-LAKI <i>Male</i>	PEREMPUAN <i>Female</i>	JUMLAH <i>Total</i>
(1)	(2)	(3)	(4)
0-4	17,088	16,491	33,579
5-9	14,689	13,854	28,543
10-14	13,430	12,836	26,266
15-19	12,915	11,973	24,888
20-24	12,692	12,265	24,957
25-29	13,064	12,563	25,627
30-34	12,266	12,306	24,572
35-39	11,599	10,916	22,515
40-44	9,889	9,095	18,984
45-49	8,294	7,712	16,006
50-54	6,343	5,997	12,340
55-59	4,783	4,315	9,098
60-64	3,237	2,484	5,721
65-69	1,731	1,455	3,186
70-74	1,059	956	2,015
75+	821	991	1,812
JUMLAH <i>Total</i>	143,900	136,209	280,109

Sumber : BPS Kota Dumai

Source : Central Board of Statistics, Dumai Municipality



Tabel : 3.2.1 Banyaknya Pencari Kerja yang Terdaftar Pada Dinas Tenaga Kerja dan Transmigrasi Kota Dumai Menurut Kelompok Umur Tahun 2014
Number of Registered Job Seeker at Man Power and Peoples Service Dumai Municipality by Age Group, 2014

BULAN <i>Month</i>	KELOMPOK UMUR <i>Age Group</i>								JUMLAH <i>Total</i>		
	10 - 19		20 - 29		30 - 44		45+		LK	PR	
	LK <i>Male</i>	PR <i>Female</i>	LK <i>Male</i>	PR <i>Female</i>	LK <i>Male</i>	PR <i>Female</i>	LK <i>Male</i>	PR <i>Female</i>	LK <i>Male</i>	PR <i>Female</i>	
(1)	(2)	(3)	(4)	(5)	(4)	(5)	(6)	(7)	(8)	(9)	
JANUARI	8	3	23	18	2	7	-	-	33	28	
PEBRUARI	9	13	38	44	11	7	-	-	58	64	
M A R E T	6	6	42	46	7	6	-	-	55	58	
A P R I L	10	7	80	53	20	5	-	-	110	65	
M E I	473	28	245	128	131	27	10	-	859	183	
J U N I	34	40	71	58	18	7	-	-	123	105	
J U L I	55	49	142	104	38	7	4	2	239	160	
AGUSTUS	48	63	147	142	32	24	2	-	229	229	
SEPTEMBER	74	64	209	131	36	32	1	-	320	227	
OKTOBER	57	30	140	87	28	3	2	-	227	120	
NOPEMBER	44	29	397	60	323	4	1	-	765	93	
DESEMBER	20	10	99	33	37	3	-	-	156	46	
JUMLAH <i>Total</i>	2014	838	342	1,633	904	683	132	20	2	3,174	1,378
	2013	339	285	1,626	1,753	508	314	29	7	2,502	2,359
	2012	500	399	1,740	1,302	348	228	75	11	2,663	1,940

Sumber : Dinas Tenaga Kerja Kota Dumai

Source : Man Power Service of Dumai Municipality

Population and Labour Force

Tabel : 3.2.2 Banyaknya Pencari Kerja yang Terdaftar Pada Dinas Tenaga Kerja dan Transmigrasi Kota Dumai Menurut Tingkat Pendidikan Tahun 2014

Number of Registered Job Seeker at Man Power and Peoples Service Dumai Municipality by Level of School, 2014

BULAN <i>Month</i>	Tingkat pendidikan <i>Level of School</i>								Jumlah <i>Total</i>		
	SD & SLTP		SLTA		DI & DII		> DII		LK <i>Male</i>	PR <i>Female</i>	
	LK	PR	LK	PR	LK	PR	LK	PR			
	(2)	(3)	(4)	(5)	(6)	(7)	(8)	(9)	(10)	(11)	
(1)	(2)	(3)	(4)	(5)	(6)	(7)	(8)	(9)	(10)	(11)	(12)
JANUARI	-	-	24	14	-	-	9	14	33	28	
PEBRUARI	-	-	43	50	-	-	15	14	58	64	
M A R E T	-	-	44	32	-	-	11	26	55	58	
A P R I L	4	-	84	33	-	-	22	32	110	65	
M E I	4	-	809	80	-	1	46	102	859	183	
J U N I	2	2	99	76	-	-	22	27	123	105	
J U L I	2	-	198	96	3	2	36	64	239	162	
AGUSTUS	4	-	195	154	-	2	30	73	229	229	
SEPTEMBER	5	1	253	140	1	-	61	86	320	227	
OKTOBER	1	-	202	79	-	-	24	42	227	121	
NOPEMBER	600	-	150	71	-	-	14	22	764	93	
DESEMBER	10	-	138	32	-	-	8	11	156	43	
JUMLAH <i>Total</i>	2014	632	3	2,239	857	4	5	298	513	3,173	1,378

Sumber : Dinas Tenaga Kerja Kota Dumai

Source : Man Power Service of Dumai Municipality



SOSIAL

Social

<http://dukcap.kemendagri.go.id>

4. Sosial

4.1. Pendidikan

Berhasil atau tidaknya pembangunan suatu bangsa banyak dipengaruhi oleh tingkat pendidikan penduduknya. Semakin maju pendidikan berarti akan membawa di berbagai pengaruh positif bagi masa depan berbagai bidang kehidupan. Demikian pentingnya peranan pendidikan, tidaklah mengherankan kalau pendidikan senantiasa banyak mendapat perhatian dari pemerintah maupun masyarakat. Gambaran secara umum perkembangan pendidikan di Kota Dumai dapat dilihat sebagai berikut :

4.1.1. Pendidikan Dasar

Pada tahun 2014 Taman Kanak-kanak berjumlah 56 sekolah, 4.275 murid dan 335 guru dengan rasio murid terhadap guru 12,76.

Selanjutnya pada tahun 2014 Sekolah Dasar berjumlah 99, jumlah murid 37.413 dan guru 2.234 dengan rasio murid terhadap guru 16,75.

4. Social

4.1. Education

The national development's effected by the education level of population. The good quality of education would give positive effects to the future time. Education plays important role in human life, so that the government or societies have to pay great attention to education development. In Dumai Municipality education to be divided such as:

4.1.1. Primary Education

In the 2014, number of kindergartens was recorded at 56 schools 4,275 pupils and 335 teachers, the ratio of pupils to teacher was 12,76.

Furthermore during the period of 2014 number of elementary schools was: 99 schools, 37,413 pupils and 2,234 teachers while the ratio of pupil to teacher was 16.75.

4.1.2. Pendidikan Menengah

Data statistik pendidikan menengah meliputi SLTP dan SLTA dilingkungan Dinas Pendidikan Kota Dumai saja. Pada tahun 2014 terdapat 31 SLTP umum dan 23 SMA&SMK dengan jumlah murid SLTP 8.260 dan jumlah murid SMA&SMK 11.498 Sedangkan rasio murid terhadap guru SLTP 9,95 rasio murid terhadap guru SLTA 10,86.

4.2. Kesehatan

Pembangunan bidang kesehatan bertujuan agar semua lapisan masyarakat dapat memperoleh pelayanan kesehatan secara merata dan murah. Dengan tujuan tersebut diharapkan akan tercapai derajat kesehatan masyarakat yang baik, yang pada gilirannya memperoleh kehidupan yang sehat dan produktif.

Pada tahun 2014 terdapat 3 buah rumah sakit, 10 puskesmas 13 puskesmas pembantu, 122 dokter, 411 perawat dan 273 bidan.

4.1.2. Secondary Education

The data of Junior/Senior High School are restricted the data available on schools administered by the Education Service of Dumai Municipality. In 2014 there were 31 Junior High Schools and 23 Senior High Schools by 8,260 Junior High School pupils and 11,498 Senior High School pupils. The ratio of pupils to teacher in junior and senior was respective: 9,95 and 10,86.

4.2. Health

The main purpose of health development is to offer the best service in various ways to all levels of the community. In the hope that best community will be achieved, so that a healthy or productive life also attained by all.

In 2014 there were 3 hospitals 10 public health service and 13 assistance public health services, 122 doctors, 411 nurses and 273 midwives.

Guna menanggulangi tingginya laju pertumbuhan penduduk, pemerintah melaksanakan program Keluarga Berencana. Tujuan Keluarga Berencana adalah tercapainya suatu masyarakat yang sejahtera melalui upaya perencanaan dan pengendalian jumlah kelahiran. Dalam tabel 4.2.6 – 4.2.7 disajikan data keluarga berencana antara lain tercatat bahwa tahun 2013 terdapat 13.699 akseptor KB baru dan 35.597 akseptor KB aktif.

4.3. Peradilan

Statistik Peradilan yang disajikan dalam sub bab ini dikumpulkan dari:

- Pengadilan Negeri Dumai
- Polres Dumai
- Rumah Tahanan Negara Dumai

Banyaknya perkara perdata dalam wilayah hukum Pengadilan Negeri Dumai sampai dengan Desember tahun 2013 tercatat 55 perkara.

Selanjutnya peristiwa kecelakaan lalu lintas yang ditangani Polres Dumai pada tahun 2014 berjumlah 87 kecelakaan dengan jumlah korban meninggal dunia 22 orang, luka berat dan luka ringan masing-masing 45 dan 85 orang dengan kerugian material Rp. 124.800.000,-.

4.4. Agama

Guna mengarahkan kehidupan beragama untuk umat dan kepentingan bersama telah tersedia

To avoid rapid growth of population, government carried out family planning program. The main purpose of this is to improve social welfare by making the attempt to plan and control birth rate. Table 4.2.5 and 4.2.6 present family planning data which recorded at 13,699 new acceptors of family planning and 35,597 active acceptors.

4.3. Judiciary

The data in this chapter are collected through:

- Dumai court of Justice
- Dumai Resort Police
- Dumai Prison

The number of civil cases in Dumai court of justice until December 2013 was recorded at 55 cases.

Furthermore number of traffic accident handled by resort police of Dumai in period 2014 was recorded 87 accident, 22 dead, 45heavy injured, 85 light injured and material lost was recorded at 124,800,000 Rupiahs.

4.4. Religion

In order to direct lives based on belief in God and pray to Him, worship facilities are

tempat-tempat ibadah menurut agama yang dianut baik yang dibangun oleh pemerintah maupun oleh masyarakat. Data yang dikumpulkan dari Kantor Departemen Agama Kota Dumai menunjukkan bahwa pada tahun 2014, terdapat 196 mesjid, 79 gereja, 219 mushola, 7 vihara, 12 konghucu, dan 1 pura.

encouraged by the Government to promote active participation in religion by each member of society. In 2014, according to Religion Departement Office, Dumai has 196 mosques, 79 churches, 219 mushallah, 7 viara, 12 konghucu, and 1 pura.

<http://dumaikota.bps.go.id>

Tabel : 4.1.1 Persentase Penduduk Berumur 5 Tahun Keatas Menurut Wilayah Administrasi dan Pendidikan Tertinggi yang Ditamatkan Tahun 2012
Percentage of Population 5 Years and Over by Administrative Area and Educational Attainment, 2012

PENDIDIKAN TERTINGGI YANG DITAMATKAN <i>Educational Attainment</i>	KECAMATAN <i>District</i>					Jumlah <i>Total</i>
	Bukit Kapur	Medang Kumpai	Sungai Sembilan	Dumai Barat	Dumai Timur	
(1)	(2)	(3)	(4)	(5)	(6)	(7)
1. TDK/ BELUM PERNAH SEKOLAH <i>Never/ Not Yet Attended School</i>	7.29	6.78	8.38	4.61	4.50	5.46
2. TIDAK/BELUM TAMAT SD <i>Not Completed/Not Yet Completed Primary School</i>	23.11	23.28	24.27	16.17	17.85	18.93
3. SD/MI/Sederajat <i>Primary School</i>	27.78	32.92	39.37	20.22	17.79	23.07
4. SLPT/MTs <i>Junior High School</i>	19.38	16.25	16.42	18.38	19.24	18.53
5. SMA <i>Senior High School (General)</i>	17.41	15.60	9.56	27.95	29.45	24.43
6. SMK <i>Senior High School (Vocational)</i>	2.15	1.21	0.88	3.72	4.36	3.30
7. D I/II <i>Diploma I/II</i>	0.65	0.76	0.27	1.20	0.99	0.93
8. AKADEMI/D III <i>Academy/Diploma III</i>	0.83	1.12	0.31	2.85	2.20	1.98
9. S1/Sarjana <i>University</i>	1.37	2.04	0.52	4.69	3.45	3.21
9. S2/S3/Pasca Sarjana <i>Master/Doctoral</i>	0.02	0.05	0.02	0.21	0.17	0.14
JUMLAH <i>Total</i>	100.00	100.00	100.00	100.00	100.00	100.00

Sumber : BPS Kota Dumai

Source : Central Board of Statistics, Dumai Municipality

Social

Tabel : 4.1.2 Banyaknya Sekolah Negeri dan Swasta Menurut Tingkatan Sekolah dan Kecamatan Tahun 2014

Number of Government and Private Schools by Level of School and District, 2014

KECAMATAN <i>District</i>	T K <i>Kindergarten</i>			S D <i>Elementary School</i>			
	Negeri <i>Government</i>	Swasta <i>Private</i>	Jumlah <i>Total</i>	Negeri <i>Government</i>	Swasta <i>Private</i>	Jumlah <i>Total</i>	
	(2)	(3)	(4)	(5)	(6)	(7)	
1. BUKIT KAPUR	0	4	4	14	1	15	
2. MEDANG KAMPAI	1	0	1	7	1	8	
3. SUNGAI SEMBILAN	0	5	5	18	0	18	
4. DUMAI BARAT	0	9	9	9	1	10	
5. DUMAI TIMUR	1	20	21	20	5	25	
6. DUMAI KOTA	0	4	4	5	4	9	
7. DUMAI SELATAN	0	12	12	10	4	14	
JUMLAH	2014	2	54	56	83	16	99
<i>Total</i>	2013	2	54	56	83	11	94
	2012	2	52	54	83	11	94
	2011	2	48	50	82	11	93
	2010	2	47	49	77	8	85

Sumber : Dinas Pendidikan Kota Dumai

Source : Education Service of Dumai Municipality

LANJUTAN TABEL *Continued Table* 4.1.2

KECAMATAN <i>District</i>	S M P <i>Junior High School</i>			S M A & S M K <i>Senior High School</i>			
	Negeri <i>Governme nt</i>	Swasta <i>Private</i>	Jumlah <i>Total</i>	Negeri <i>Governme nt</i>	Swasta <i>Private</i>	Jumlah <i>Total</i>	
	(1)	(2)	(3)	(4)	(5)	(6)	(7)
1. BUKIT KAPUR	6	0	6	1	1	2	
2. MEDANG KAMPAI	1	0	1	1	0	1	
3. SUNGAI SEMBILAN	4	0	4	2	0	2	
4. DUMAI BARAT	2	2	4	2	0	2	
5. DUMAI TIMUR	3	4	7	1	2	3	
6. DUMAI KOTA	1	3	4	0	4	4	
7. DUMAI SELATAN	2	5	7	3	6	9	
JUMLAH	2014	19	14	33	10	13	23
<i>Total</i>	2013	20	11	31	11	11	22
	2012	20	11	31	6	6	12
	2011	18	12	30	6	6	12
	2010	15	14	29	6	6	12

Sumber : Dinas Pendidikan Kota Dumai

Source : *Education Service of Dumai Municipality*

Social

Tabel : 4.1.3 Banyaknya Guru Negeri dan Swasta Menurut Tingkatan Sekolah dan Kecamatan Tahun 2014

Number of Government and Private Teachers by Level of School and District, 2014

KECAMATAN <i>District</i>	T K <i>Kindergarten</i>			S D <i>Elementary School</i>			
	Negeri <i>Government</i>	Swasta <i>Private</i>	Jumlah <i>Total</i>	Negeri <i>Government</i>	Swasta <i>Private</i>	Jumlah <i>Total</i>	
	(2)	(3)	(4)	(5)	(6)	(7)	
1. BUKIT KAPUR	0	26	26	328	12	340	
2. MEDANG KAMPAI	6	0	6	129	8	137	
3. SUNGAI SEMBILAN	0	22	22	363	0	363	
4. DUMAI BARAT	0	60	60	265	11	276	
5. DUMAI TIMUR	7	116	123	522	58	580	
6. DUMAI KOTA	0	34	34	149	67	216	
7. DUMAI SELATAN	0	64	64	280	42	322	
JUMLAH	2014	13	322	335	2,036	198	2,234
<i>Total</i>	2013	13	322	335	1,883	234	2,117
	2012	18	331	349	1,923	246	2,169
	2011	20	300	320	1,889	236	2,125
	2010	16	269	285	1,958	173	2,131

Sumber : Dinas Pendidikan Kota Dumai

Source : Education Service of Dumai Municipality

LANJUTAN TABEL *Continued Table* 4.1.3

KECAMATAN <i>District</i>	S M P <i>Junior High School</i>			S M A & S M K <i>Senior High School</i>			
	Negeri <i>Government</i>	Swasta <i>Private</i>	Jumlah <i>Total</i>	Negeri <i>Government</i>	Swasta <i>Private</i>	Jumlah <i>Total</i>	
	(1)	(2)	(3)	(4)	(5)	(6)	(7)
1. BUKIT KAPUR	114	0	114	127	0	127	
2. MEDANG KAMPAI	25	0	25	39	0	39	
3. SUNGAI SEMBILAN	123	20	143	94	0	94	
4. DUMAI BARAT	67	0	67	125	12	137	
5. DUMAI TIMUR	162	44	206	101	39	140	
6. DUMAI KOTA	57	49	106	0	95	95	
7. DUMAI SELATAN	81	88	169	224	203	427	
JUMLAH	2014	629	201	830	710	349	1,059
<i>Total</i>	2013	529	185	714	594	301	895
	2012	583	202	785	299	167	466
	2011	558	157	715	299	167	466
	2010	545	218	763	298	157	455

Sumber : Dinas Pendidikan Kota Dumai

Source : Education Service of Dumai Municipality

Social

Tabel : 4.1.4 Banyaknya Murid Negeri dan Swasta Menurut Tingkatan Sekolah dan Kecamatan Tahun 2014

Number of Government and Private Pupils by Level of School and District, 2014

KECAMATAN <i>District</i>	T K <i>Kindergarten</i>			S D <i>Elementary School</i>			
	Negeri <i>Government</i>	Swasta <i>Private</i>	Jumlah <i>Total</i>	Negeri <i>Government</i>	Swasta <i>Private</i>	Jumlah <i>Total</i>	
	(2)	(3)	(4)	(5)	(6)	(7)	
1. BUKIT KAPUR	0	164	164	5,920	200	6,120	
2. MEDANG KAMPAI	58	0	58	1,709	105	1,814	
3. SUNGAI SEMBILAN	0	121	121	4,721	0	4,721	
4. DUMAI BARAT	0	550	550	4,217	76	4,293	
5. DUMAI TIMUR	120	1,350	1,470	8,178	1,632	9,810	
6. DUMAI KOTA	0	1,350	1,350	2,459	1,844	4,303	
7. DUMAI SELATAN	0	562	562	5,436	916	6,352	
JUMLAH	2014	178	4,097	4,275	32,640	4,773	37,413
<i>Total</i>	2013	178	2,972	3,150	30,562	4,131	34,693
	2012	179	3,451	3,630	30,702	4,150	34,852
	2011	285	2,723	3,008	30,654	4,025	34,679
	2010	141	3,347	3,488	29,953	3,762	33,715

Sumber : Dinas Pendidikan Kota Dumai

Source : Education Service of Dumai Municipality

LANJUTAN TABEL *Continued Table* 4.1.4

KECAMATAN <i>District</i>	S M P <i>Junior High School</i>			S M A & S M K <i>Senior High School</i>			
	Negeri <i>Government</i>	Swasta <i>Private</i>	Jumlah <i>Total</i>	Negeri <i>Government</i>	Swasta <i>Private</i>	Jumlah <i>Total</i>	
	(1)	(2)	(3)	(4)	(5)	(6)	(7)
1. BUKIT KAPUR	1,195	0	1,195	750	0	1,328	
2. MEDANG KAMPAI	205	0	205	302	0	302	
3. SUNGAI SEMBILAN	854	0	854	389	0	928	
4. DUMAI BARAT	1,182	97	1,279	495	0	1,454	
5. DUMAI TIMUR	1,357	389	1,746	1,038	173	1,211	
6. DUMAI KOTA	576	592	1,168	0	498	1,152	
7. DUMAI SELATAN	783	1,030	1,813	664	1,147	5,123	
JUMLAH <i>Total</i>	2014	6,152	2,108	8,260	3,638	1,818	11,498
	2013	8,660	2,658	11,318	7,155	3,877	11,032
	2012	8,481	2,762	11,243	3,823	2,173	5,996
	2011	8,114	2,931	11,075	3,378	2,605	5,983
	2010	7,785	3,265	11,050	3,252	2,614	5,866

Sumber : Dinas Pendidikan Kota Dumai

Source : *Education Service of Dumai Municipality*

Social

Tabel : 4.1.5 Ratio Murid Terhadap Guru Sekolah Taman Kanak-Kanak
Table : 4.1.5 Menurut Kecamatan Tahun 2014
The Ratio of Kindergarten Pupils to Teachers by District, 2014

KECAMATAN <i>District</i>		JUMLAH GURU <i>Teachers</i>	JUMLAH MURID <i>Pupils</i>	RASIO <i>Ratio</i>
(1)		(2)	(3)	(4)
1. BUKIT KAPUR		26	164	6.31
2. MEDANG KAMPAI		6	58	9.67
3. SUNGAI SEMBILAN		22	121	5.50
4. DUMAI BARAT		60	550	9.17
5. DUMAI TIMUR		123	1,470	11.95
6. DUMAI KOTA		34	1,350	39.71
7. DUMAI SELATAN		64	562	8.78
JUMLAH	2013	335	4,275	12.76
<i>Total</i>	2012	349	3,630	10.40
	2011	320	3,008	9.40
	2010	285	3,488	12.24
	2009	281	3,488	12.41

Sumber : Dinas Pendidikan Kota Dumai

Source : Education Service of Dumai Municipality

Tabel : 4.1.6 Ratio Murid Terhadap Guru Sekolah Dasar Menurut Kecamatan Tahun 2014
The Ratio of Elementary School Pupils to Teachers by District, 2014

KECAMATAN <i>District</i>		JUMLAH GURU <i>Teachers</i>	JUMLAH MURID <i>Pupils</i>	RASIO <i>Ratio</i>
(1)		(2)	(3)	(4)
1. BUKIT KAPUR		340	6,120	18.00
2. MEDANG KAMPAI		137	1,814	13.24
3. SUNGAI SEMBILAN		363	4,721	13.01
4. DUMAI BARAT		276	4,293	15.55
5. DUMAI TIMUR		580	9,810	16.91
6. DUMAI KOTA		216	4,303	19.92
7. DUMAI SELATAN		322	6,352	19.73
JUMLAH	2013	2,234	37,413	16.75
<i>Total</i>	2012	2,169	34,852	16.07
	2011	2,125	34,679	16.32
	2010	2,131	33,715	15.82
	2009	1,969	32,128	16.32

Sumber : Dinas Pendidikan Kota Dumai

Source : Education Service of Dumai Municipality

Social

Tabel : 4.1.7 Ratio Murid Terhadap Guru Sekolah Menengah Pertama Menurut Kecamatan Tahun 2014

The Ratio of Junior High School Pupils to Teachers by District, 2014

KECAMATAN <i>District</i>		JUMLAH GURU <i>Teachers</i>	JUMLAH MURID <i>Pupils</i>	RASIO <i>Ratio</i>
(1)		(2)	(3)	(4)
1. BUKIT KAPUR		114	1,195	10.48
2. MEDANG KAMPAI		25	205	8.20
3. SUNGAI SEMBILAN		143	854	5.97
4. DUMAI BARAT		67	1,279	19.09
5. DUMAI TIMUR		206	1,746	8.48
6. DUMAI KOTA		106	1,168	11.02
7. DUMAI SELATAN		169	1,813	10.73
JUMLAH	2013	830	8,260	9.95
<i>Total</i>	2012	785	11,243	14.32
	2011	715	11,045	15.45
	2010	763	11,050	14.48
	2009	803	11,565	14.40

Sumber : Dinas Pendidikan Kota Dumai

Source : Education Service of Dumai Municipality

Tabel : 4.1.8 Ratio Murid Terhadap Guru Sekolah Menengah Atas & Kejuruan
Table : 4.1.8 Menurut Kecamatan Tahun 2014
The Ratio of Senior High School Pupils to Teachers by District, 2014

KECAMATAN <i>District</i>	JUMLAH GURU <i>Teachers</i>	JUMLAH MURID <i>Pupils</i>	RASIO <i>Ratio</i>
(1)	(2)	(3)	(4)
1. BUKIT KAPUR	127	1,328	10.46
2. MEDANG KAMPAI	39	302	7.74
3. SUNGAI SEMBILAN	94	928	9.87
4. DUMAI BARAT	137	1,454	10.61
5. DUMAI TIMUR	140	1,211	8.65
6. DUMAI KOTA	95	1,152	12.13
7. DUMAI SELATAN	427	5,123	12.00
JUMLAH <i>Total</i>	2014 2013 2012 2011 2010	895 11,032 5,996 5,983 455	12.33 12.87 12.84 12.89

Sumber : Dinas Pendidikan Kota Dumai

Source : Education Service of Dumai Municipality

Social

Tabel : 4.1.9 Banyaknya Ruang Belajar Sekolah Negeri dan Swasta Menurut Tingkatan Sekolah Tahun 2014

Number of Classroom in Government and Private School by Level of School, 2014

KECAMATAN <i>District</i>	T K <i>Kindergarten</i>			S D <i>Elementary School</i>			
	Negeri <i>Government</i>	Swasta <i>Private</i>	Jumlah <i>Total</i>	Negeri <i>Government</i>	Swasta <i>Private</i>	Jumlah <i>Total</i>	
	(2)	(3)	(4)	(5)	(6)	(7)	
1. BUKIT KAPUR	0	9	9	170	8	178	
2. MEDANG KAMPAI	5	0	5	60	3	63	
3. SUNGAI SEMBILAN	0	7	7	212	0	212	
4. DUMAI BARAT	0	19	19	101	6	107	
5. DUMAI TIMUR	5	65	70	227	44	271	
6. DUMAI KOTA	0	12	12	61	33	94	
7. DUMAI SELATAN	0	27	27	110	33	143	
JUMLAH	2014	10	139	149	941	127	1,068
<i>Total</i>	2013	10	139	149	906	127	1,033
	2012	6	170	176	899	122	1,021
	2011	7	166	173	869	113	982
	2010	11	150	161	1,402	116	1,518

Sumber : Dinas Pendidikan Kota Dumai

Source : Education Service of Dumai Municipality

LANJUTAN TABEL *Continued Table* 4.1.9

KECAMATAN <i>District</i>	S M P <i>Junior High School</i>			S M A & SMK <i>Senior High School</i>			
	Negeri <i>Government</i>	Swasta <i>Private</i>	Jumlah <i>Total</i>	Negeri <i>Government</i>	Swasta <i>Private</i>	Jumlah <i>Total</i>	
	(1)	(2)	(3)	(4)	(5)	(6)	(7)
1. BUKIT KAPUR	51	0	51	30	0	30	
2. MEDANG KAMPAI	10	0	10	12	0	12	
3. SUNGAI SEMBILAN	41	0	41	20	0	20	
4. DUMAI BARAT	45	8	53	43	6	49	
5. DUMAI TIMUR	53	29	82	33	14	47	
6. DUMAI KOTA	14	36	50	24	45	69	
7. DUMAI SELATAN	50	29	79	77	83	160	
JUMLAH <i>Total</i>	2014	264	102	366	239	148	387
	2013	236	102	338	239	148	387
	2012	231	98	329	133	50	183
	2011	186	104	290	165	140	305
	2010	286	94	380	176	64	240

Sumber : Dinas Pendidikan Kota Dumai

Source : Education Service of Dumai Municipality

Tabel : 4.1.10 Banyaknya Sekolah Agama, Guru dan Murid
Table Menurut Tingkatan Sekolah dan Kecamatan Tahun 2014
Number of Religion School, Teacher and Pupils
by Level of School and District, 2014

KECAMATAN <i>District</i>		RAUDATUL ATFAL (RA)			MADRASAH IBTIDAIYAH (MI)		
		SEKOLAH <i>School</i>	GURU <i>Teacher</i>	MURID <i>Pupil</i>	SEKOLAH <i>School</i>	GURU <i>Teacher</i>	MURID <i>Pupil</i>
(1)		(2)	(3)	(4)	(5)	(6)	(7)
1.	BUKIT KAPUR	2	11	70	2	24	193
2.	MEDANG KAMPAI	0	0	0	0	0	0
3.	SUNGAI SEMBILAN	2	8	59	2	25	330
4.	DUMAI BARAT	4	27	259	1	9	14
5.	DUMAI TIMUR	1	11	20	0	0	0
6.	DUMAI KOTA	0	0	0	2	24	351
7.	DUMAI SELATAN	0	0	0	1	10	65
JUMLAH	2014	9	57	408	8	92	953
<i>Total</i>	2013	9	57	408	8	92	953
	2012	9	54	393	8	90	941
	2011	5	17	191	7	50	452

LANJUTAN TABEL *Continued Table* 4.1.10

KECAMATAN <i>District</i>	TSANAWIYAH			A L I Y A H			
	SEKOLAH <i>School</i>	GURU <i>Teacher</i>	MURID <i>Pupil</i>	SEKOLAH <i>School</i>	GURU <i>Teacher</i>	MURID <i>Pupil</i>	
(1)	(2)	(3)	(4)	(5)	(6)	(7)	
1. BUKIT KAPUR	5	61	361	4	47	135	
2. MEDANG KAMPAI	2	19	129	0	0	0	
3. SUNGAI SEMBILAN	3	53	289	1	0	0	
4. DUMAI BARAT	5	103	1,015	2	36	60	
5. DUMAI TIMUR	1	5	135	1	21	104	
6. DUMAI KOTA	2	43	404	0	0	0	
7. DUMAI SELATAN	1	13	39	1	39	416	
JUMLAH	2014	19	297	2,372	9	143	715
<i>Total</i>	2013	19	297	2,372	9	143	715
	2012	19	303	2,308	9	143	715
	2011	18	315	2,227	8	113	602

Tabel : 4.1.11 Banyaknya Mahasiswa pada Perguruan Tinggi Negeri/Swasta di Kota Dumai Menurut Jenis Kelamin, 2012 - 2014
Number of Students at Government/Private College in Dumai Municipality by Sex, 2012 - 2014

Perguruan Tinggi <i>College</i>	2012		2013		2014	
	LK <i>Male</i>	PR <i>Female</i>	LK <i>Male</i>	PR <i>Female</i>	LK <i>Male</i>	PR <i>Female</i>
(1)	(2)	(3)	(4)	(5)	(6)	(7)
1. Sekolah Tinggi Ilmu Administrasi (STIA) Lancang Kuning Dumai	816	838	502	543	438	643
2. Sekolah Tinggi Teknologi (STT) Dumai	693	233	757	296	1,106	427
3. Sekolah Tinggi Manajemen Informatika (STMIK) Dumai	405	298	351	243	298	279
4. STAI Tafaqquh Fiddin Dumai	165	423	159	353	164	342
5. Akademi Manajemen Informatika (AMIK) Dumai	92	85	98	87	43	41
6. Akademi Keperawatan (AKPER) Sri Bunga Tanjung Dumai	10	20	10	29	22	76
7. Akademi Akuntansi Riau (AKRI) Dumai	53	161	36	182	50	232
8. Akademi Kebidanan Hang Jebat	0	129	0	127	0	127
JUMLAH <i>Total</i>	2,234	2,187	1,913	1,860	2,121	2,167

Sumber : Perguruan Tinggi bersangkutan di Kota Dumai

Source : Each College in Dumai Municipality

Tabel : 4.1.12 Banyaknya Lulusan pada Perguruan Tinggi Negeri/Swasta di Kota Dumai Menurut Jenis Kelamin, 2012 - 2014
Number of Graduate at Government/Private College in Dumai Municipality by Sex, 2012 - 2014

Perguruan Tinggi <i>College</i>	2012		2013		2014	
	LK <i>Male</i>	PR <i>Female</i>	LK <i>Male</i>	PR <i>Female</i>	LK <i>Male</i>	PR <i>Female</i>
(1)	(2)	(3)	(4)	(5)	(6)	(7)
1. Sekolah Tinggi Ilmu Administrasi (STIA) Lancang Kuning Dumai	21	23	90	70	66	106
2. Sekolah Tinggi Teknologi (STT) Dumai	88	29	81	39	114	33
3. Sekolah Tinggi Manajemen Informatika (STMIK) Dumai	45	46	33	57	20	52
4. STAI Tafaqquh Fiddin Dumai	45	109	37	109	0	0
5. Akademi Manajemen Informatika (AMIK) Dumai	28	32	16	20	23	20
6. Akademi Keperawatan (AKPER) Sri Bunga Tanjung Dumai	22	87	21	65	13	41
7. Akademi Akuntansi Riau (AKRI) Dumai	14	38	12	50	10	53
8. Akademi Kebidanan Hang Jebat	0	75	0	117	0	127
JUMLAH <i>Total</i>	263	439	290	527	246	432

Sumber : Perguruan Tinggi bersangkutan di Kota Dumai

Source : Each College in Dumai Municipality

Tabel : 4.1.13 Banyaknya Dosen Pada Perguruan Tinggi Negeri/Swasta di Kota Dumai Menurut Jenis Kelamin, 2014
Number of Lecturers at Government/Private College in Dumai Municipality by Education and Sex, 2014

Perguruan Tinggi <i>College</i>	S1		S2		S3	
	LK	PR	LK	PR	LK	PR
	<i>Male</i>	<i>Female</i>	<i>Male</i>	<i>Female</i>	<i>Male</i>	<i>Female</i>
(1)	(2)	(3)	(4)	(5)	(6)	(7)
1. Sekolah Tinggi Ilmu Administrasi (STIA) Lancang Kuning Dumai	5	1	17	10	3	0
2. Sekolah Tinggi Teknologi (STT) Dumai	22	8	29	12	0	0
3. Sekolah Tinggi Manajemen Informatika (STMIK) Dumai	8	4	27	7	0	0
4. STAI Tafaqquh Fiddin Dumai	14	10	12	8	0	0
5. Akademi Manajemen Informatika (AMIK) Dumai	4	3	9	2	0	0
6. Akademi Keperawatan (AKPER) Sri Bunga Tanjung Dumai	0	5	0	1	0	0
7. Akademi Akuntansi Riau (AKRI) Dumai	2	8	10	7	0	0
8. Akademi Kebidanan Hang Jebat	8	12	2	4	0	0
JUMLAH <i>Total</i>	63	51	106	51	3	0

Sumber : Perguruan Tinggi bersangkutan di Kota Dumai

Source : Each College in Dumai Municipality

Tabel : 4.1.14 Banyaknya Dosen Pada Perguruan Tinggi Negeri/Swasta di Kota Dumai Menurut Status Dosen Tahun 2014

Number of Lecturers at Governrnment/Private College by the Lectures Status in Dumai Municipality 2014

Perguruan Tinggi College	Status Dosen Lectures			
	Tetap Full Time		Tidak Tetap Part Time	
	LK	PR	LK	PR
	Male	Female	Male	Female
(1)	(2)	(3)	(4)	(5)
1. Sekolah Tinggi Ilmu Administrasi (STIA) Lancang Kuning Dumai	21	11	4	0
2. Sekolah Tinggi Teknologi (STT) Dumai	8	11	43	9
3. Sekolah Tinggi Manajemen Informatika (STMIK) Dumai	24	7	11	4
4. STAI Tafaqquh Fiddin Dumai	12	10	14	8
5. Akademi Manajemen Informatika (AMIK) Dumai	6	1	7	4
6. Akademi Keperawatan (AKPER) Sri Bunga Tanjung Dumai	0	6	8	17
7. Akademi Akuntansi Riau (AKRI) Dumai	5	9	7	6
8. Akademi Kebidanan Hang Jebat	0	8	0	22
JUMLAH <i>Total</i>	76	63	94	70

Sumber : Perguruan Tinggi bersangkutan di Kota Dumai

Source : Each College in Dumai Municipality

Social

Tabel : 4.2.1 Banyaknya Rumah Sakit, Puskesmas dan Puskesmas Pembantu Menurut Kecamatan Tahun 2014

Number of Hospital, Public Health Centres and Assistant Public Health Centres by District, 2014

KECAMATAN <i>District</i>	RUMAH SAKIT <i>Hospitals</i>	PUSKES- MAS <i>Public Health Centres</i>	PUSKES- MAS PEMBANTU <i>Assistant Public Health Centres</i>	
(1)	(2)	(3)	(4)	
1. BUKIT KAPUR	0	2	2	
2. MEDANG KAMPAI	0	1	1	
3. SUNGAI SEMBILAN	0	1	8	
4. DUMAI BARAT	0	2	1	
5. DUMAI TIMUR	2	1	0	
6. DUMAI KOTA	0	1	1	
7. DUMAI SELATAN	1	2	0	
JUMLAH <i>Total</i>	2014	3	10	13
	2013	3	9	13
	2012	3	9	13

Sumber : Dinas Kesehatan Kota Dumai

Source : *Health Service of Dumai Municipality*

Ket: NRI = Non Rawat Inap

Tabel : 4.2.2 Banyaknya Tenaga Medis Pada Unit Kesehatan Menurut Kecamatan Tahun 2014
Number of Medical Practitioner by District, 2014

KECAMATAN <i>District</i>	DOKTER <i>Doctor</i>	PERAWAT <i>Nurse</i>	BIDAN <i>Midwives</i>	
(1)	(2)	(3)	(4)	
1. BUKIT KAPUR	11	26	28	
2. MEDANG KAMPAI	4	14	14	
3. SUNGAI SEMBILAN	7	29	28	
4. DUMAI BARAT	12	22	31	
5. DUMAI TIMUR	57	242	128	
6. DUMAI KOTA	7	17	14	
7. DUMAI SELATAN	24	61	30	
JUMLAH <i>Total</i>	2014	122	411	273
	2013	125	414	269
	2012	113	387	266

Catatan : Jumlah tenaga medis adalah pada RS, Puskesmas se-Kota dumai

Akper Sri Bunga Tanjung dan Dinas Kesehatan

Sumber : Dinas Kesehatan Kota Dumai

Source : Health Service of Dumai Municipality

Social

Tabel : 4.2.3 Banyaknya Dokter, Bidan dan Perawat yang Membuka Praktek Pelayanan Kesehatan Menurut Kecamatan Tahun 2013

Number of Doctors, Midwives and Nurses who Open Their Practice by District, 2013

KECAMATAN <i>District</i>	DOKTER <i>Physicians</i>	PERAWAT/ Mantri <i>Nurse</i>	BIDAN <i>Midwives</i>	
(1)	(2)	(3)	(4)	
1. BUKIT KAPUR	9	0	8	
2. MEDANG KAMPAI	1	3	7	
3. SUNGAI SEMBILAN	2	0	1	
4. DUMAI BARAT	11	1	14	
5. DUMAI TIMUR	26	8	29	
6. DUMAI KOTA	77	0	2	
7. DUMAI SELATAN	31	0	16	
JUMLAH <i>Total</i>	2013	157	12	77
	2012	151	0	62
	2011	106	0	57

Sumber : Dinas Kesehatan Kota Dumai

Source : Health Service of Dumai Municipality

Tabel : 4.2.4 Banyaknya Penderita, Kematian dan Angka Kematian dari Penyakit Kolera dan Demam Berdarah Per Kecamatan Tahun 2014

Number of Ailment, Death and be Bereaved of Point for Colera and Dengue Hemorrhagic Fever by District, 2014

JENIS PENYAKIT <i>Kind of Disease</i>	Bukit Kapur	Medang Kampai	Sungai Sembilan	Dumai Barat	Dumai Timur	Dumai Kota	Dumai Selatan	Jumlah Total
(1)	(2)	(3)	(4)	(5)	(6)	(6)	(6)	(7)
1. KOLERA <i>Colera</i>								
1.1. PENDERITA <i>Ailment</i>	0	0	0	0	0	0	0	0
1.2. KEMATIAN <i>Death</i>	0	0	0	0	0	0	0	0
1.3. ANGKA KEMATIAN	0	0	0	0	0	0	0	0
(Dalam Persentase/in Percentage)								
2. DEMAM BERDARAH								
(DHF)								
2.1. PENDERITA <i>Ailment</i>	26	0	12	50	84	38	54	264
2.2. KEMATIAN <i>Death</i>	0	0	0	0		1	0	1
2.3. ANGKA KEMATIAN						2.63	0.00	3
(Dalam Persentase/in Percentage)								

Sumber : Dinas Kesehatan Kota Dumai

Source : Health Service of Dumai Municipality

Social

Tabel : 4.2.5 Banyaknya Penderita dari 10 Penyakit Terbesar Di Puskesmas Kota Dumai Tahun 2014

Number of Ailment of The Best Case of Disease in Dumai Municipality, 2014

JENIS PENYAKIT <i>Kind of Disease</i>	PENDERITA <i>Ailment</i>	
(1)	(2)	
1. Common Cold	37,359	
2. Infeksi Akut pada Saluran Pernafasan Bag Atas	26,995	
3. Diare/Gastroenteritis oleh Penyebab Infeksi Tertentu (Kolitis)	9,059	
4. Faragitis Akut	8,816	
5. Dermatitis dan Eksim	8,040	
6. Gastritis dan Duodenitis	7,906	
7. Dispepsia	7,167	
8. Hipertensi Esensial	6,185	
9. Penyakit Pulpa dan Periapikal	4,762	
10. Sindrom Nyeri Kepala Lainnya	4,015	
11. Lain-lain	60,350	
JUMLAH <i>Total</i>	180,654	
	2013	185,846
	2012	172,297

Sumber : Dinas Kesehatan Kota Dumai

Source : Health Service of Dumai Municipality

Tabel : 4.2.6 Banyaknya Akseptor Aktif Keluarga Berencana Menurut Pengguna Alat Kontrasepsi Tahun 2014
Number of Active Acceptors by Family Planning Contraceptive Method, 2014

KECAMATAN District	ALAT KONTRASEPSI <i>Contraceptive</i>							Jumlah	
	IUD	MOW	Implant	Suntikan	Pil	Kondo m	MOP		
(1)	(2)	(3)	(4)	(5)	(6)	(7)	(8)	(9)	
1. BUKIT KAPUR	24	0	240	2,996	2,226	181	1	5,668	
2. MEDANG KAMPAI	3	0	49	217	53	4	0	326	
3. SUNGAI SEMBILAN	4	0	441	3,441	2,280	218	0	6,384	
4. DUMAI BARAT	27	0	350	8,097	4,307	976	7	13,764	
5. DUMAI TIMUR	262	156	630	10,487	6,430	1,231	6	19,202	
6. DUMAI KOTA									
7. DUMAI SELATAN									
JUMLAH Total	2014	320	156	1,710	25,238	15,296	2,610	14	45,344
	2013	1,602	997	3,037	16,352	10,683	2,918	8	35,597
	2012	163	329	527	4,246	3,075	523	0	8,863

Sumber : Badan KB, Pemberdayaan Perempuan dan Perlindungan Anak Kota Dumai

Source : *Office of Family Planning, Women's Empowerment and Child Protection, Municipality of Dumai*

Catatan: Dumai Barat sudah mencakup Kec. Dumai Selatan
 Dumai Timur sudah mencakup Kec. Dumai Kota

Social

Tabel : 4.2.7 Banyaknya Akseptor Baru Keluarga Berencana Menurut Penggunaan Alat Kontrasepsi Tahun 2015
Number of New Acceptors by Family Planning Contraceptive Method, 2014

KECAMATAN District	ALAT KONTRASEPSI <i>Contraceptive</i>							Jumlah
	IUD	MOW	Implant	Suntikan	Pil	Kondom	MOP	
(1)	(2)	(3)	(4)	(5)	(6)	(7)	(8)	(9)
1. BUKIT KAPUR	8	0	64	421	233	77	0	803
2. MEDANG KAMPAI	0	0	0	74	11	0	0	85
3. SUNGAI SEMBILAN	0	0	49	423	343	21	0	836
4. DUMAI BARAT	4	0	2	503	219	139	9	876
5. DUMAI TIMUR	32	79	119	984	484	355	0	2,053
6. DUMAI KOTA								
7. DUMAI SELATAN								
JUMLAH Total	44	79	234	2,405	1,290	592	9	4,653

Sumber : Badan KB, Pemberdayaan Perempuan dan Perlindungan Anak Kota Dumai
Source : *Office of Family Planning, Women's Empowerment and Child Protection, Municipality of Dumai*

Catatan: Dumai Barat sudah mencakup Kec. Dumai Selatan
Dumai Timur sudah mencakup Kec. Dumai Kota

Tabel : 4.3.1 Banyaknya Perkara Perdata Yang Ditangani Pengadilan Negeri Dumai Setiap Bulannya Tahun 2013

Number of Civil Cases in Dumai Count of Justice Each Month, 2013

BULAN <i>Month</i>	SISA BULAN LALU <i>Rest of Last Month</i>	TAMBAH BULAN INI <i>Addition of Month</i>	PUTUS BULAN INI <i>Setied of this Month</i>	SISA AKHIR BULAN <i>Rest of end the Month</i>	
(1)	(2)	(3)	(4)	(5)	
JANUARI	26	8	4	30	
FEBRUARI	30	3	5	28	
MARET	28	6	7	27	
APRIL	27	5	5	27	
MEI	27	5	7	25	
JUNI	25	6	7	24	
JULI	24	4	6	22	
AGUSTUS	22	2	7	17	
SEPTEMBER	17	3	6	14	
OKTOBER	14	8	3	19	
NOVEMBER	19	2	3	18	
DESEMBER	18	3	9	12	
JUMLAH	2013	277	55	69	263
<i>Total</i>	2012	255	60	50	265
	2011	196	49	54	191

Sumber : Pengadilan Negeri Dumai

Source : Dumai Count of Justice

Tabel : 4.3.2 Jumlah Putusan Pengadilan Negeri Dumai Menurut Lama Hukuman dan Denda Setiap Bulannya Tahun 2013

Number of Decision in Dumai Count of Justice by Length of Punishment and Fine Each Month, 2013

BULAN <i>Month</i>	SAMPAI DENGAN 1 BULAN <i>Up to 1 Month</i>	1-5 BULAN <i>1-5 Month</i>	6-11 BULAN <i>6-11 Month</i>	1-4 TAHUN <i>1-4 Years</i>	+4 TAHUN <i>+4 Years</i>	DENDA <i>Fine</i>	
(1)	(2)	(3)	(4)	(5)	(5)	(6)	
JANUARI	0	10	5	16	1	3	
FEBRUARI	0	15	8	6	2	5	
MARET	0	14	7	18	7	6	
APRIL	0	6	12	13	4	5	
MEI	0	6	14	10	6	8	
JUNI	0	10	4	7	7	9	
JULI	0	2	5	10	6	15	
AGUSTUS	0	4	17	12	7	13	
SEPTEMBER	0	6	7	16	2	4	
OKTOBER	0	6	10	18	21	18	
NOVEMBER	0	11	5	3	3	2	
DESEMBER	0	11	5	7	1	3	
JUMLAH	2013	0	101	99	136	67	91
Total	2012	0	99	103	146	67	95
	2011	0	151	120	174	50	101

Sumber : Pengadilan Negeri Dumai

Source : Dumai Count of Justice

Tabel : 4.3.3 Banyaknya Perkara Yang Ditangani Pengadilan Agama Dumai Setiap Bulannya Tahun 2014

Number of Cases in Dumai Religion of Justice Each Month, 2014

BULAN <i>Month</i>	SISA BULAN LALU <i>Rest of Last Month</i>	TAMBAH BULAN INI <i>Addition of Month</i>	PUTUS BULAN INI <i>Setied of this Month</i>	SISA AKHIR BULAN <i>Rest of end the Month</i>	
(1)	(2)	(3)	(4)	(5)	
JANUARI	161	81	76	166	
FEBRUARI	166	93	77	182	
MARET	182	78	85	175	
APRIL	175	80	72	183	
MEI	183	77	59	201	
JUNI	201	62	107	156	
JULI	156	17	46	127	
AGUSTUS	127	64	49	142	
SEPTEMBER	142	95	68	169	
OKTOBER	169	47	70	146	
NOVEMBER	146	51	64	133	
DESEMBER	133	40	50	123	
JUMLAH	2014	1,941	785	823	1,903
<i>Total</i>	2013	2,247	959	973	2,233
	2012	2,373	851	864	2,360

Sumber : Pengadilan Agama Dumai

Source : Dumai Religon Count of Justice

Social

Tabel : 4.3.4 Banyaknya Narapidana Menurut Lamanya Hukuman dan Jenis Kelamin Tahun 2013

Number of Prisoner by Type of Crime and Sex, 2013

LAMA HUKUMAN <i>Type Crime</i>	LAKI-LAKI <i>Male</i>	PEREMPUAN <i>Female</i>	JUMLAH <i>Total</i>
(1)	(2)	(3)	(4)
1. SEUMUR HIDUP <i>Long Live Sentence</i>	0	0	0
2. LEBIH 5 TAHUN <i>Above 5 Years</i>	63	0	63
3. 1 S/D 5 TAHUN <i>1 - 5 Years</i>	113	13	126
4. KURANG 1 TAHUN <i>Up to Years</i>	68	14	82
5. PIDANA KURUNGAN <i>Cage of Prisoner</i>	18	0	18
6. TAHANAN <i>Detention</i>	134	16	150
7. PASAL NARKOBA	144	12	156
JUMLAH <i>Total</i>	2013	55	595
	2012	31	576

Sumber : Rumah Tahanan Negara Dumai

Source : *Prison of Dumai*

Tabel : 4.3.5 Banyaknya Kecelakaan Lalu Lintas, Korban dan Kerugian Material Setiap Bulannya Tahun 2014

Number of Traffic Accidents, Victims and Material Loss Each Month, 2014

BULAN <i>Month</i>	JUMLAH KECELA- KAAN <i>Number of Accidents</i>	KORBAN <i>Victims</i>			KERUGIAN MATERIAL <i>Material Loss (Rp 000)</i>
		MENINGGAL <i>Dead</i>	LUKABERAT <i>Heavy Injured</i>	LUKA RINGAN <i>Light Injured</i>	
(1)	(2)	(3)	(4)	(5)	(6)
JANUARI	8	3	4	11	16,800
FEBRUARI	6	1	4	5	4,400
MARET	11	2	5	10	20,600
APRIL	6	2	4	6	8,700
MEI	4	0	2	6	2,900
JUNI	8	3	3	6	15,100
JULI	5	1	4	2	2,200
AGUSTUS	10	2	6	11	10,300
SEPTEMBER	8	1	5	6	19,900
OKTOBER	6	1	2	9	7,100
NOVEMBER	10	4	4	9	15,400
DESEMBER	5	2	2	4	1,400
JUMLAH <i>Total</i>	87	22	45	85	124,800

Sumber : POLRES Dumai

Source : Resort Police at Dumai

Social

Tabel : 4.3.6 Banyaknya Kriminalitas yang Diselesaikan Polres Dumai Tahun 2003 - 2014

Number of Crimes and Settled in Dumai Resort Police, 2003 - 2014

TAHUN <i>Years</i>	JUMLAH KRIMINALITAS <i>Number of Crimes</i>	DISELESAIKAN <i>Settled</i>	PERSENTASE <i>Percentage</i>
(1)	(2)	(3)	(4)
2003	639	309	48.36
2004	636	399	62.74
2005	792	556	70.20
2006	550	293	53.27
2007	921	534	57.98
2008	884	512	57.92
2009	687	428	62.30
2010	459	229	49.89
2011	446	328	73.54
2012	454	306	67.40
2013	642	454	70.72
2014	861	597	69.34

Sumber : POLRES Dumai

Source : Resort Police at Dumai

Tabel : 4.3.7 Banyaknya Pelanggaran Lalu Lintas dan Yang Diselesaikan
Polres Dumai Tahun 2003 - 2014
Number of Cases Against The Traffic and Settled
in Dumai Resort Police, 2003 - 2014

TAHUN <i>Years</i>	JUMLAH PELANGGARAN <i>Number of Cases</i>	DISELESAIKAN <i>Settled</i>	PERSENTASE <i>Percentage</i>
(1)	(2)	(3)	(4)
2003	4,643	4,643	100.00
2004	4,274	4,274	100.00
2005	6,744	6,744	100.00
2006	8,361	8,361	100.00
2007	10,846	10,846	100.00
2008	7,077	7,077	100.00
2009	8,359	8,359	100.00
2010	9,254	9,254	100.00
2011	10,227	10,227	100.00
2012	12,736	12,736	100.00
2013	14,104	14,104	100.00
2014	8,204	8,204	100.00

Sumber : POLRES Dumai

Source : Resort Police at Dumai

Social

**Tabel : 4.3.8 Banyaknya Kecelakaan Lalu Lintas dan Yang Diselesaikan
Polres Dumai Tahun 2003 - 2014**

Number of Traffic Accidents and Settled in Dumai Resort Police, 2003 - 2014

TAHUN <i>Years</i>	JUMLAH KECELAKAAN <i>Number of Accidents</i>	DISELESAIKAN <i>Settled</i>	PERSENTASE <i>Percentage</i>
(1)	(2)	(3)	(4)
2003	25	23	92.00
2004	35	34	97.14
2005	56	55	98.21
2006	46	46	100.00
2007	43	43	100.00
2008	69	69	100.00
2009	101	101	100.00
2010	121	119	98.35
2011	81	76	93.83
2012	112	97	86.61
2013	91	79	86.81
2014	87	84	96.55

Sumber : POLRES Dumai

Source : Resort Police at Dumai

Tabel : 4.4.1 Banyaknya Tempat Peribadatan Menurut Jenisnya dan Kecamatan Tahun 2014

Number of Worship Facility by Kind and District, 2014

KECAMATAN <i>District</i>	MESJID <i>Mosque</i>	MUSHALAH/ SURAU <i>Private Mosque</i>	GEREJA <i>Church</i>		VIHARA <i>Viara/ Budish Temple</i>	KONGHUCU	PURA	
			KHA-TOLIK <i>Chatolic</i>	PROTES-TAN <i>Protestan</i>				
(1)	(2)	(3)	(4)	(5)	(6)	(6)	(6)	
1. BUKIT KAPUR	41	55	2	15	0	0	1	
2. MEDANG KAMPAL	13	12	0	2	0	0	0	
3. SUNGAI SEMBILAN	34	43	2	15	2	1	0	
4. DUMAI BARAT	30	30	0	0	1	2	0	
5. DUMAI TIMUR	31	34	1	25	0	0	0	
6. DUMAI KOTA	25	21	1	1	4	7	0	
7. DUMAI SELATAN	22	22	0	15	0	2	0	
JUMLAH <i>Total</i>	2014	196	217	6	73	7	12	1
	2013	196	217	6	73	7	12	1
	2012	206	219	6	71	7	12	1

Sumber : Kantor Departemen Agama Kota Dumai

Source : Religion Departement Office, Dumai Municipality

Social

Tabel : 4.4.2 Banyaknya Nikah, Thalaq, Cerai dan Rujuk Menurut Kecamatan Tahun 2014

Number of Marriages, Divorces and Reconcilliations by District, 2014

KECAMATAN <i>District</i>	NIKAH ¹⁾ <i>Marriage</i>	CERAI THALAK ²⁾ <i>Divorce</i>	CERAI GUGAT ²⁾ <i>Separate</i>	RUJUK ²⁾ <i>Reconcillation</i>	
(1)	(2)	(3)	(4)	(5)	
1. BUKIT KAPUR	-	19	40	-	
2. MEDANG KAMPAI	-	6	10	-	
3. SUNGAI SEMBILAN	-	8	17	-	
4. DUMAI BARAT	-	22	46	-	
5. DUMAI TIMUR	-	29	75	-	
6. DUMAI KOTA	-	15	56	-	
7. DUMAI SELATAN	-	8	17	-	
JUMLAH <i>Total</i>	2014				
	2013	1,778	0	0	2
	2012	1,920	273	230	0

Sumber : ¹⁾ Kantor Departemen Agama Kota Dumai

²⁾ Kantor Pengadilan Agama Dumai

Source : ¹⁾ Religion Departement Office, Dumai Municipality

²⁾ Dumai Count of Justice

Tabel : 4.4.3 Banyaknya Jemaah Haji Kota Dumai Yang Berangkat Ke Tanah Suci Mekkah Menurut Kelompok Umur Tahun 2014
Number of Hajji Pilgrims Departure to Mecca by Age Group, 2014

KECAMATAN <i>District</i>	KELOMPOK UMUR <i>Age group</i>					JUMLAH <i>Total</i>	
	< 30	31-40	41-50	51-60	61 +		
	(1)	(2)	(3)	(4)	(5)		(6)
1. BUKIT KAPUR	0	1	7	3	4	15	
2. MEDANG KAMPAI	0	0	0	0	0	0	
3. SUNGAI SEMBILAN	0	1	1	1	1	4	
4. DUMAI BARAT	5	9	67	71	37	189	
5. DUMAI TIMUR	1	4	14	37	32	88	
6. DUMAI KOTA	0	0	0	0	0	0	
7. DUMAI SELATAN	0	0	0	0	0	0	
JUMLAH <i>Total</i>	2014	6	15	89	112	74	296
	2013	1	16	76	97	34	224
	2012	2	23	101	114	71	311

Sumber : Kantor Departemen Agama Kota Dumai

Source : Religion Departement Office, Dumai Municipality

Tabel : 4.4.4 Banyaknya Jemaah Haji Kota Dumai Yang Berangkat Ke Tanah Suci Mekkah Menurut Tingkat Pendidikan Tahun 2014

Number of Hajji Pilgrims Departure to Mecca by Education, 2014

KECAMATAN <i>District</i>	TINGKAT PENDIDIKAN <i>Education Level</i>					JUMLAH <i>Total</i>	
	SD <i>Elementary School</i>	SLTP <i>Junior High School</i>	SMU <i>Senior High School</i>	SARMUD <i>Bachelor Graduate</i>	SARJANA <i>Master Graduate</i>		
(1)	(2)	(3)	(4)	(5)	(6)	(7)	
1. BUKIT KAPUR	6	4	1	1	3	15	
2. MEDANG KAMPAI	1	0	0	0	0	1	
3. SUNGAI SEMBILAN	1	0	1	0	1	3	
4. DUMAI BARAT	23	21	87	23	35	189	
5. DUMAI TIMUR	19	14	32	12	11	88	
6. DUMAI KOTA	0	0	0	0	0	0	
7. DUMAI SELATAN	0	0	0	0	0	0	
JUMLAH <i>Total</i>	2014	50	39	121	36	50	296
	2013	49	26	89	21	39	224
	2012	83	46	111	27	44	311

Sumber : Kantor Departemen Agama Kota Dumai

Source : Religion Departement Office, Dumai Municipality

Tabel 4.4.5 Banyaknya Jemaah Haji Kota Dumai Yang Telah Menunaikan Ibadah Hajinya dari Tanah Suci Mekkah Tahun 2014
Number of Hajji pilgrims Return from Mecca, 2014

KECAMATAN <i>District</i>	KEMBALI DENGAN SELAMAT <i>Return</i>	MENINGGAL DUNIA <i>Death</i>	TINGGAL DI MEKAH <i>Stay in Mecca</i>	LAINNYA <i>Others</i>
(1)	(2)	(5)	(3)	(4)
1. BUKIT KAPUR	15	0	0	0
2. MEDANG KAMPAI	1	0	0	0
3. SUNGAI SEMBILAN	3	0	0	0
4. DUMAI BARAT	189	0	0	0
5. DUMAI TIMUR	88	0	0	0
6. DUMAI KOTA	0	0	0	0
7. DUMAI SELATAN	0	0	0	0
JUMLAH <i>Total</i>	2014 296	0	0	0
	2013 224	0	0	0
	2012 310	1	0	0

Sumber : Kantor Departemen Agama Kota Dumai

Source : Religion Departement Office, Dumai Municipality



PERTANIAN
Agriculture

<http://dumailpos.go.id>

5. Pertanian

Pembangunan ekonomi sektor pertanian adalah untuk meningkatkan produksi pertanian dan bertujuan meningkatkan pendapatan petani yang sebagian besar berada di daerah pedesaan.

Data statistik pertanian yang disajikan dalam bab ini dibagi dalam 5 sub sektor yaitu :

- Pertanian Tanaman Pangan
- Perkebunan
- Peternakan
- Perikanan
- Kehutanan

5.1. Pertanian Tanaman Pangan

Tanaman Pangan meliputi luas panen dan produksi tanaman bahan makanan, sayur-sayuran dan buah-buahan untuk tahun 2014 yang diperoleh dari Dinas Pertanian, Perkebunan dan Kehutanan Kota Dumai.

5.2. Perkebunan

Perkebunan mempunyai kedudukan yang penting didalam pengembangan pertanian baik di tingkat nasional maupun regional. Tanaman perkebunan yang merupakan tanaman perdagangan yang cukup potensial didaerah ini ialah kelapa sawit. Data luas dan produksi tanaman perkebunan pada tahun 2014 yang dikumpulkan dari Dinas Pertanian, Perkebunan dan Kehutanan Kota Dumai.

5. Agriculture

The purpose of economic development is to increase agriculture product which automatically increase famers' income in rural areas.

In this chapter the agriculture data are classified into:

- Food crops
- Plantation
- Animal Husbandry
- Fishery
- Forestry

5.1. Food crops

Food crops cover harvested area production of food crops vegetable and fruits within 2014 obtained from Food Crops, Farm Agriculture and Forestry Service of Dumai.

5.2. Plantations

Plantations play an important role in developing agriculture both at National and Regional level. In Dumai Municipality palm oil are potential in trade sector. The data of plantation covers harvested area and production of food crops, within 2014 obtained from Food Crops, Farm Agriculture and Forestry Service of Dumai.

5.3. Peternakan

Pembangunan sub sektor peternakan untuk meningkatkan populasi dan produksi ternak dalam usaha memperbaiki gizi masyarakat di samping meningkatkan pendapatan peternakan. Data dikumpulkan dari Dinas Peternakan, Perikanan dan Kelautan Kota Dumai.

5.4. Perikanan

Produksi perikanan di Kota Dumai sebagian besar berasal dari perikanan laut. Data produksi dan nilai perikanan dikumpulkan dari Dinas Peternakan, Perikanan dan Kelautan Kota Dumai.

5.5. Kehutanan

Hutan mempunyai peranan yang penting bagi stabilitas keadaan susunan tanah dan isinya. Luas hutan di Kota Dumai pada tahun 2013 adalah 197.311.170 Ha. Pada tabel 5.5.2 disajikan produksi hasil hutan yang dikumpulkan dari Dinas Pertanian, Perkebunan dan Kehutanan Kota Dumai.

5.3. Animal Husbandry

The purpose to increase animal husbandry population and their production is to improve Social nutrient besides to increase breeders' income. The data was collected from Animal Husbandry and Fishery Service, Dumai Municipality.

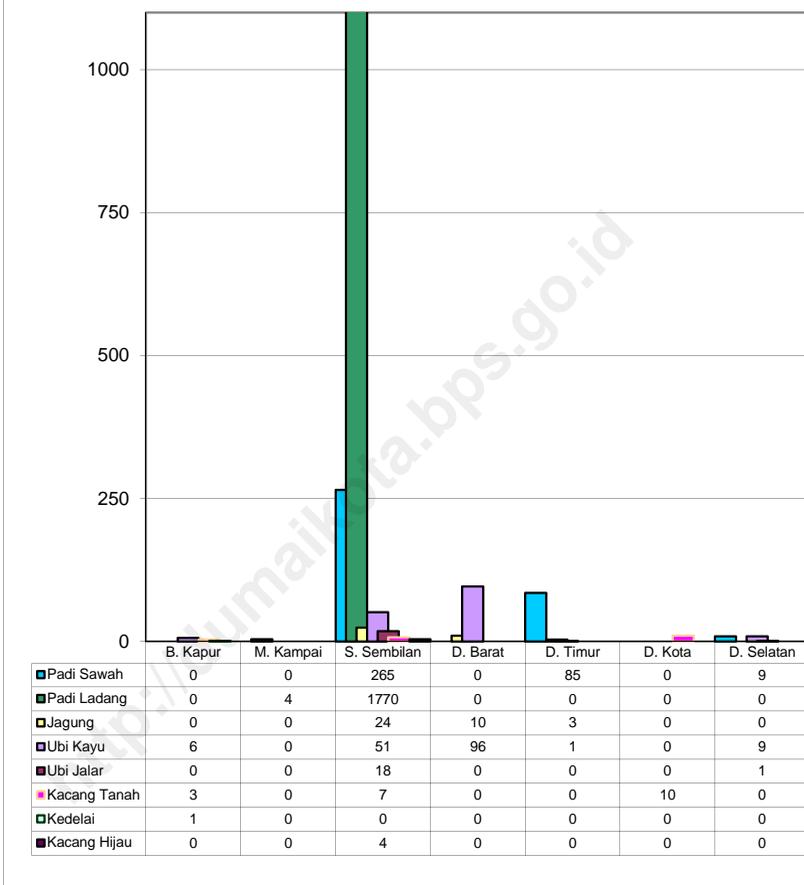
5.4. Fishery

Most of fishery productions in Dumai are from marine fishery. The production and value of fishery obtained Animal Husbandry and Fishery Service, Dumai Municipality.

5.5. Forestry

Forest play important role for stability ground structure and contain. The area of forest on Dumai in 2013 was recorded at 197,311,170 hectares. Table 5.5.2 presents the production of forest obtained from Food Crops, Farm Agriculture and Forestry Service of Dumai.

Grafik/Graph 5.1
Produksi Tanaman Bahan Makanan Menurut Jenis Tanaman & Kecamatan (Ton) Tahun 2014
Production of Food Crops by Crops (Ton), 2014



Tabel 5.1.1 Luas Panen Tanaman Pangan Menurut Jenis Tanaman (Ha) dan Kecamatan Tahun 2014

Harvested Crops Stuffs Area of Food by Crops and District (Ha), 2014

JENIS TANAMAN <i>Crops</i>	KECAMATAN <i>District</i>							JUMLAH <i>Total</i>
	BUKIT KAPUR	ME- DANG KAMPAI	SUNGAI SEM- BILAN	DUMAI BARAT	DUMAI TIMUR	DUMAI KOTA	DUMAI SELA- TAN	
(1)	(2)	(3)	(4)	(5)	(6)	(7)	(8)	(9)
1. PADI SAWAH <i>Wet Land Paddy</i>	-	-	265	-	85	-	9	359
2. PADI LADANG <i>Dry Land Paddy</i>	-	4	1,770	-	-	-	-	1774
3. JAGUNG <i>Maize</i>	-	-	24	10	3	-	-	37
4. KETELA POHON <i>Cassava</i>	6	-	51	96	1	-	9	163
5. KETELA RAMBAT <i>Sweet Potatoes</i>	-	-	18	-	-	-	1	19
6. KACANG TANAH <i>Peanuts</i>	3	-	7	-	-	10	-	20
7. KACANG KEDELE <i>Soya Bean</i>	1	-	-	-	-	-	-	1
8. KACANG HIJAU <i>Mungbeans</i>	-	-	4	-	-	-	-	4
9. LAINNYA <i>Others</i>								0

Sumber : Dinas Pertanian, Perkebunan dan Kehutanan

Source : Food Crop, Farm Agriculture and Forestry Service

Agriculture

Tabel : 5.1.2 Luas Panen Tanaman Sayur-sayuran Menurut Jenis Tanaman dan Kecamatan (Ha) Tahun 2014

Harvested Area of Vegetable by Crops and District (Ha), 2014

JENIS TANAMAN <i>Crops</i>	KECAMATAN				<i>District</i>			JUMLAH <i>Total</i>
	BUKIT KAPUR	ME- DANG KAMPAI	SUNGAI SEM- BILAN	DUMAI BARAT	DUMAI TIMUR	DUMAI KOTA	DUMAI SELA- TAN	
(1)	(2)	(3)	(4)	(5)	(6)	(7)	(8)	(9)
1. PETAISAWI <i>Brasica rugosa</i>	10	23	17	57	-	-	12	119
2. BAYAM <i>Spinach</i>	12	10	24	59	12	-	11	128
3. KANGKUNG <i>Water Glass</i>	12	12	24	61	12	-	11	132
4. LABU SIAM <i>Courd</i>	-	-	-	-	-	-	-	-
5. TERONG <i>Egg Plants</i>	4	1	7	5	-	-	5	22
6. KACANG PANJANG <i>Vegetables Bean</i>	9	1	10	-	-	-	6	26
7. C A B E <i>Chili</i>	-	-	-	-	-	-	-	-
8. KETIMUN <i>Cucumber</i>								-
9. LAINNYA <i>Others</i>								

Sumber : Dinas Pertanian, Perkebunan dan Kehutanan

Source : Food Crop, Farm Agriculture and Forestry Service

Tabel : 5.1.3 Produksi Tanaman Bahan Makanan Menurut Jenis Tanaman dan Kecamatan (Ton) Tahun 2014
Production of Food Crops by Crops and District (Ton), 2014

JENIS TANAMAN <i>Crops</i>	KECAMATAN <i>District</i>							JUMLAH <i>Total</i>
	BUKIT KAPUR	ME- DANG KAMPAI	SUNGAI SEM- BILAN	DUMAI BARAT	DUMAI TIMUR	DUMAI KOTA	DUMAI SELA- TAN	
(1)	(2)	(3)	(4)	(5)	(6)	(7)	(8)	(9)
1. PADI SAWAH <i>Wet Land Paddy</i>	0.0	0.0	848.0	0.0	272.0	0.0	28.8	1,148.8
2. PADI LADANG <i>Dry Land Paddy</i>	0.0	10.0	4,425.0	0.0	0.0	0.0	0.0	4,435.0
3. JAGUNG <i>Maize</i>	0.0	0.0	52.8	22.0	6.6	0.0	0.0	81.4
4. KETELA POHON <i>Cassava</i>	141.0	0.0	1,198.5	2,256.0	23.5	0.0	211.5	3,830.5
5. KETELA RAMBAT <i>Sweet Potatoes</i>	0.0	0.0	144.0	0.0	0.0	0.0	8.0	152.0
6. KACANG TANAH <i>Peanuts</i>	2.7	0.0	6.3	0.0	0.0	0.0	9.0	18.0
7. KACANG KEDELE <i>Soya Bean</i>	1.1	0.0	0.0	0.0	0.0	0.0	0.0	1.1
8. KACANG HIJAU <i>Mungbeans</i>	0.0	0.0	4.0	0.0	0.0	0.0	0.0	4.0
9. LAINNYA <i>Others</i>								0.0

Sumber : Dinas Pertanian, Perkebunan dan Kehutanan

Source : Food Crop, Farm Agriculture and Forestry Service

Agriculture

Tabel : 5.1.4 Produksi Tanaman Sayur-sayuran Menurut Jenis Tanaman dan Kecamatan (Ton) Tahun 2014

Production of Vegetable by Crops and District (Ton), 2014

JENIS TANAMAN <i>Crops</i>	KECAMATAN <i>District</i>							JUMLAH <i>Total</i>
	BUKIT KAPUR	ME- DANG KAMPAI	SUNGAI SEM- BILAN	DUMAI BARAT	DUMAI TIMUR	DUMAI KOTA	DUMAI SELA- TAN	
(1)	(2)	(3)	(4)	(5)	(6)	(7)	(8)	(9)
1. PETSAI/SAWI <i>Brasica rugosa</i>	75	280	13	4,760	100	0	551	5,779
2. BAYAM <i>Spinach</i>	10	260	24	7,550	0	0	501	8,345
3. KANGKUNG <i>Water Glass</i>	9	270	24	7,550	0	0	501	8,354
4. LABU SIAM <i>Courd</i>	0	0	0	0	0	0	0	0
5. TERONG <i>Egg Plants</i>	3	2	9	30	0	0	36	80
6. KACANG PANJAN <i>Vegetables Bean</i>	8	5	15	50	0	0	37	115
7. C A B E <i>Chili</i>	173	8	8	145	0	0	53	387
8. KETIMUN <i>Cucumber</i>	14	1	11	0	0	0	76	102
9. LAINNYA <i>Others</i>								0

Sumber : Dinas Pertanian, Perkebunan dan Kehutanan

Source : Food Crop, Farm Agriculture and Forestry Service

Tabel : 5.1.5 Produksi Tanaman Buah-buahan Menurut Jenis Tanaman dan Kecamatan (Ton) Tahun 2014

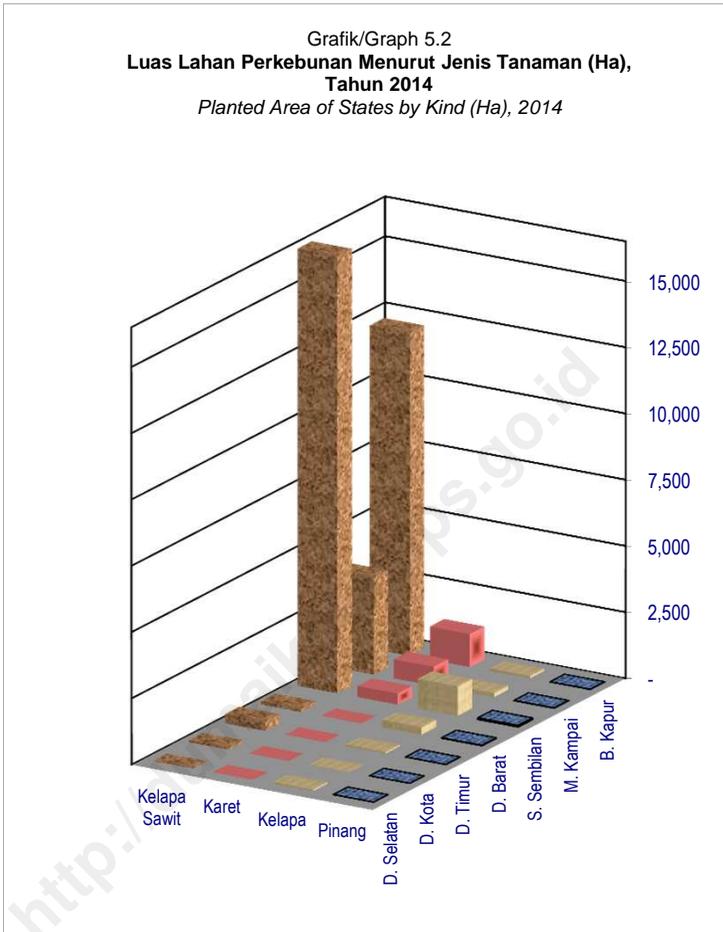
Production of Fruits by Commodity and District (Ton), 2014

JENIS TANAMAN <i>Crops</i>	KECAMATAN				District				JUMLAH <i>Total</i>
	BUKIT KAPUR	ME-DANG KAMPAI	SUNGAI SEM- BILAN	DUMAI BARAT	DUMAI TIMUR	DUMAI KOTA	DUMAI SELA- TAN		
(1)	(2)	(3)	(4)	(5)	(6)	(7)	(8)	(9)	
1. MANGGA <i>Manggos</i>	0	0	20	661	0	0	276	957	
2. RAMBUTAN <i>Rambotan</i>			0	595	104	0	0	436	1,135
3. DUKU/LANGSAT <i>Lansium Domestikum</i>	0	0	0	0	0	0	0	0	
4. JERUK <i>Orange</i>	0	0	90	0	0	0	0	90	
5. JAMBU BIIJ <i>Gueves</i>	0	0	168	171	0	0	20	359	
6. DURIAN <i>Zibethinus</i>	0	0	200	1,044	0	0	0	1,244	
7. PEPAYA <i>Pepaya</i>	0	0	50	21	0	0	17	88	
8. PISANG <i>Banana</i>	0	0	568	866	0	0	1,150	2,584	
9. NENAS <i>Pineapple</i>	0	0	2,817	1,911	0	0	324	5,052	
10. NANGKA/CEMPEDA	0	0	138	752	0	0	452	1,342	
11. SUKUN	0	0	0	0	0	0	0	0	
12. BUAH LAINNYA <i>Others</i>								0	

Sumber : Dinas Pertanian, Perkebunan dan Kehutanan

Source : Food Crop, Farm Agriculture and Forestry Service

Grafik/Graph 5.2
**Luas Lahan Perkebunan Menurut Jenis Tanaman (Ha),
 Tahun 2014**
Planted Area of States by Kind (Ha), 2014



Tabel : 5.2.1 Luas Areal Perkebunan Menurut Jenis Tanaman dan Kecamatan (Ha) Tahun 2014

Planted Area of Estates by Kind and District (Ha), 2014

KECAMATAN <i>District</i>	KARET <i>Rubber</i>	KELAPA SAWIT <i>Palm Oil</i>	KELAPA <i>Coconut</i>	KOPI <i>Cofee</i>	PINANG <i>Areca Nut</i>	KAKAO <i>Cocoa</i>	
(1)	(2)	(3)	(4)	(5)	(3)	(3)	
1. BUKIT KAPUR	1,251.0	12,192.0	87.0	0.0	6.0	1.0	
2. MEDANG KAMPAI	722.0	3,657.0	150.0	0.0	11.0	4.0	
3. SUNGAI SEMBILAN	422.0	20,727.0	1,114.0		61.0	14.0	
4. DUMAI BARAT	0.0	134.0	278.0	0.0	18.0	2.0	
5. DUMAI TIMUR	0.0	349.0	49.0	0.0	3.0	0.0	
6. DUMAI KOTA	0.0	70.0	0.0	0.0	0.0	0.0	
7. DUMAI SELATAN	0.0	0.0	50.0	0.0	2.5	4.5	
JUMLAH	2014	2,395.0	37,129.0	1,728.0	0.0	101.5	25.5
<i>Total</i>	2013	2,355.5	36,345.0	1,929.0	0.0	102.5	25.5
	2012	2,293.1	35,265.0	1,954.5	0.0	98.0	24.5
	2011	2,238.0	34,003.0	1,995.5	0.0	93.5	23.5

Sumber : Dinas Pertanian, Perkebunan dan Kehutanan

Source : Food Crop, Farm Agriculture and Forestry Service

Agriculture

Tabel : 5.2.2 Produksi Perkebunan Menurut Jenis Tanaman dan Kecamatan (Ton) Tahun 2015

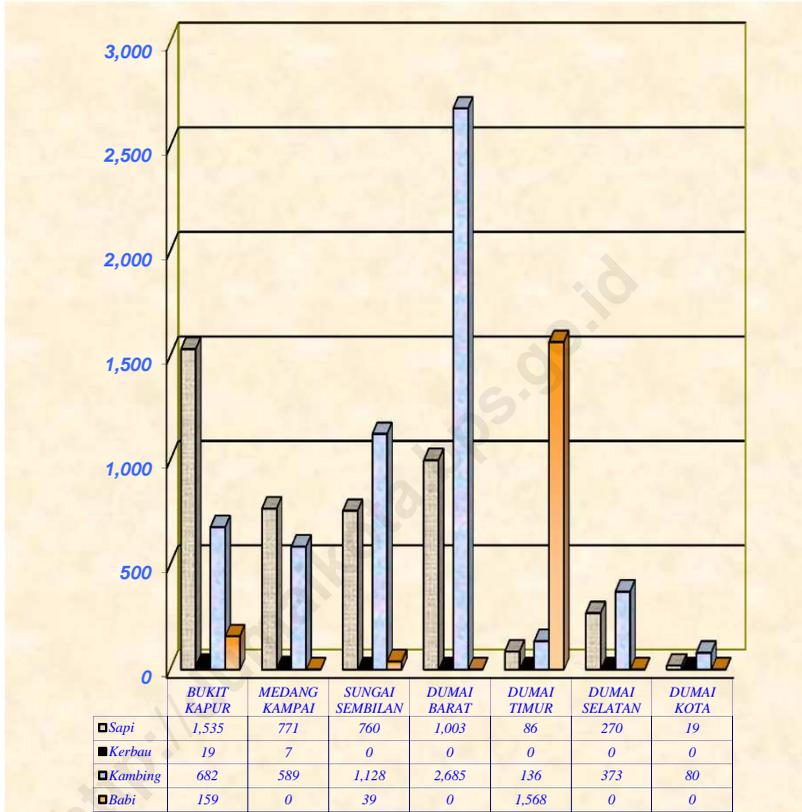
Production of Estates by Kind and District (Ton), 2015

KECAMATAN <i>District</i>	KARET <i>Rubber</i>	KELAPA SAWIT <i>Palm Oil</i>	KELAPA Coconut	KOPI	PINANG	KAKAO	
(1)	(2)	(3)	(4)	(5)	(4)	(4)	
1. BUKIT KAPUR	969.005	29,391.410	20.647	0.000	2.026	0.000	
2. MEDANG KAMPAI	422.340	5728, 35	74.990	0.000	3.200	2.036	
3. SUNGAI SEMBILAN	325.205	43,567.000	582.808	0.000	28.115	4.170	
4. DUMAI BARAT	0.000	280.250	177.750	0.000	8.275	0.175	
5. DUMAI TIMUR	0.000	101.105	24.635	0.000	1.518	0.000	
6. DUMAI KOTA	0.000	0.000	0.000	0.000	0.000	0.000	
7. DUMAI SELATAN	0.000	816.050	26.450	0.000	1.770	0.861	
JUMLAH	2014	1,716.55	74,155.82	907.28	0.00	44.90	7.24
<i>Total</i>	2013	1,522.09	75,125.94	922.45	0.00	43.97	5.75
	2012	1,496.61	75,984.81	747.90	0.00	43.35	4.30
	2011	1,306.00	74,867.60	753.80	0.00	26.65	2.90

Sumber : Dinas Pertanian, Perkebunan dan Kehutanan

Source : Food Crop, Farm Agriculture and Forestry Service

Grafik/Graph 5.3
Populasi Ternak Menurut Jenis dan Kecamatan (Ekor) Tahun 2014
Number of Cattle by Kind and District (Head), 2014



Tabel : 5.3.1 Banyaknya Ternak Menurut Jenisnya dan Kecamatan (Ekor)
Table : 5.3.1 Banyaknya Ternak Menurut Jenisnya dan Kecamatan (Ekor)
Tahun 2014
Number of Cattle by Kind and District (Head), 2014

KECAMATAN <i>District</i>	S A P I <i>Cow</i>	KERBAU <i>Buffalo</i>	KAMBING/ DOMBA <i>Goat/Sheep</i>	B A B I <i>Pig</i>	
(1)	(2)	(3)	(4)	(5)	
1. BUKIT KAPUR	1,535	19	682	159	
2. MEDANG KAMPAI	771	7	589	0	
3. SUNGAI SEMBILAN	760	0	1,128	39	
4. DUMAI BARAT	1,003	0	2,685	0	
5. DUMAI TIMUR	86	0	136	1,568	
6. DUMAI SELATAN	270	0	373	0	
7. DUMAI KOTA	19	0	80	0	
JUMLAH	2014	4,444	26	5,673	1,766
<i>Total</i>	2013	5,055	18	6,221	2,181
	2012	4,756	41	8,408	6,882
	2011	3,730	27	7,354	3,904

Sumber : Dinas Peternakan, Perikanan dan Kelautan Kota Dumai

Source : Animal Husbandry and Fishery Service, Dumai Municipality

Agriculture

Tabel : 5.3.2 Banyaknya Ternak yang Dipotong Menurut Jenisnya dan Kecamatan (Ekor) Tahun 2014

Number of Slaughtered Cattle by Kind and District (Head), 2014

KECAMATAN <i>District</i>	S A P I <i>Cow</i>	KERBAU <i>Buffalo</i>	KAMBING/ DOMBA <i>Goat/Sheep</i>	B A B I <i>Pig</i>	
(1)	(2)	(3)	(4)	(5)	
1. BUKIT KAPUR	1,165	3	27	0	
2. MEDANG KAMPAI	43	1	34	0	
3. SUNGAI SEMBILAN	64	1	34	0	
4. DUMAI BARAT	238	0	84	0	
5. DUMAI TIMUR	333	0	90	0	
6. DUMAI SELATAN	405	0	213	0	
7. DUMAI KOTA	247	0	170	480	
JUMLAH	2014	2,495	5	652	480
<i>Total</i>	2013	2,164	14	652	600
	2012	399	17	276	625
	2011	967	77	1,162	680

Sumber : Dinas Peternakan, Perikanan dan Kelautan Kota Dumai

Source : *Animal Husbandry and Fishery Service, Dumai Municipality*

Tabel : 5.3.3 Banyaknya Ternak Unggas Piaraan Menurut Jenisnya dan Kecamatan (Ekor) Tahun 2014
Number of Poultrys by Kind and District (Head), 2014

KECAMATAN <i>District</i>	AYAM BURAS/ KAMPUNG <i>Domestic Chicken</i>	AYAM RAS <i>Broiler</i>	ITIK <i>Duck</i>	
(1)	(2)	(4)	(5)	
1. BUKIT KAPUR	110	116,700	0	
2. MEDANG KAMPAI	1,827	600	155	
3. SUNGAI SEMBILAN	840	11,000	1,082	
4. DUMAI BARAT	3,079	54,000	417	
5. DUMAI TIMUR	649	2,800	43	
6. DUMAI SELATAN	440	0	468	
7. DUMAI KOTA	102	500	41	
JUMLAH	2014	7,047	185,600	2,206
<i>Total</i>	2013	21,737	107,043	3,423
	2012	26,348	99,542	7,718
	2011	16,291	139,961	3,994

Sumber : Dinas Peternakan, Perikanan dan Kelautan Kota Dumai

Source : *Animal Husbandry and Fishery Service, Dumai Municipality*

Agriculture

Tabel : 5.3.4 Produksi Daging dan Telur Unggas Menurut Jenis Unggas dan Kecamatan Tahun 2014

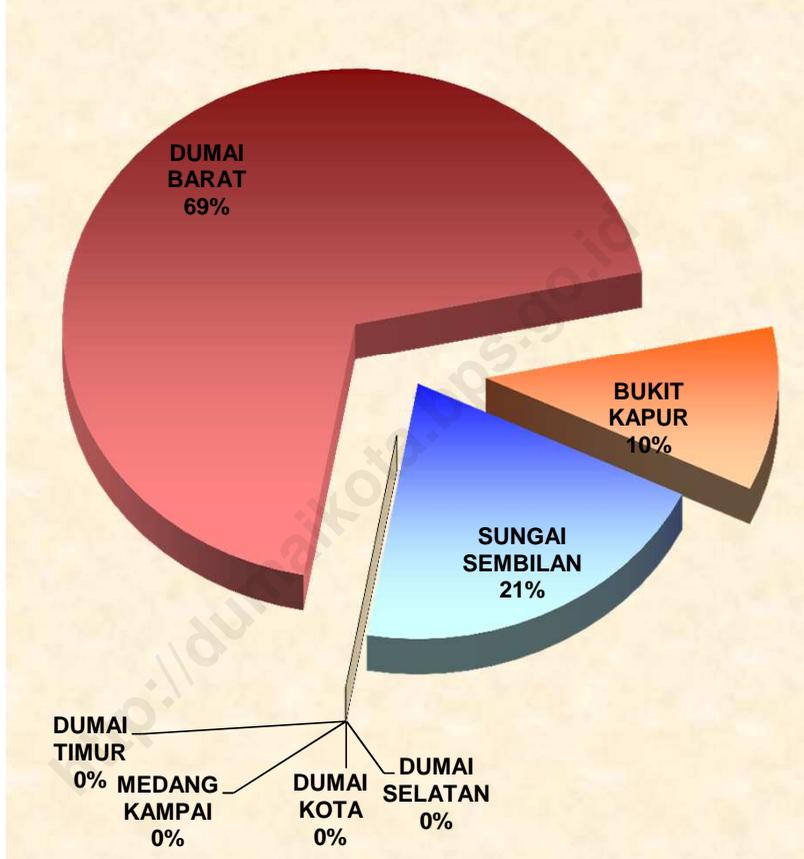
Production of Meat and Egg by Kind of Poultry and District, 2014

KECAMATAN <i>District</i>	AYAM BURAS/ KAMPUNG <i>Domestic Chicken</i>		AYAM RAS <i>Layer</i>		ITIK <i>Duck</i>	
	DAGING <i>Meat (Kg)</i>	TELUR <i>Egg (btr)</i>	DAGING <i>Meat (Kg)</i>	TELUR <i>Egg (btr)</i>	DAGING <i>Meat (Kg)</i>	TELUR <i>Egg (btr)</i>
(1)	(2)	(3)	(4)	(5)	(6)	(7)
1. BUKIT KAPUR						
2. MEDANG KAMPAI						
3. SUNGAI SEMBILAN						
4. DUMAI BARAT						
5. DUMAI TIMUR						
6. DUMAI SELATAN						
7. DUMAI KOTA						
JUMLAH <i>Total</i>	2014					
	2013	29,346	17,851,512	585,518	803,000	5,936 861,985
	2012	20,236	340,468	1,005,019	0	1,456 99,772
	2011	0	0	0	0	1,045 72,001

Sumber : Dinas Peternakan, Perikanan dan Kelautan Kota Dumai

Source : Animal Husbandry and Fishery Service, Dumai Municipality

Grafik/Graph 5.4
**PERSENTASE PRODUKSI PERIKANAN MENURUT
KECAMATAN, TAHUN 2014**
Fisheris Production Percentage by District, 2014



Tabel : 5.4.1 Produksi Perikanan Menurut Kecamatan (Ton) Tahun 2014
Table Fisheries Production by District (Ton), 2014

	KECAMATAN <i>District</i>	PERIKANAN LAUT <i>Sea Fishery</i>	KOLAM <i>Fresh Water</i>	TAMBAK <i>Brackishwater Pond</i>	JUMLAH <i>Total</i>	
	(1)	(2)	(3)	(4)	(5)	
1.	BUKIT KAPUR	0.00	82.40	0.00	82.40	
2.	MEDANG KAMPAI	0.00	0.00	0.00	0.00	
3.	SUNGAI SEMBILAN	141.80	0.00	21.20	163.00	
4.	DUMAI BARAT	538.80	5.30	0.00	544.10	
5.	DUMAI TIMUR	0.00	0.40	0.00	0.40	
6.	DUMAI SELATAN	0.00	0.00	0.00	0.00	
7.	DUMAI KOTA	0.00	0.00	0.00	0.00	
	JUMLAH	2014	680.60	88.10	21.20	789.90
	<i>Total</i>	2013	0.00	163.04	7.58	170.62
		2012	926,758.00	155.39	9.34	926,922.73
		2011	1,099,629.00	83.06	3.49	1,099,715.55

Sumber : Dinas Peternakan, Perikanan dan Kelautan Kota Dumai

Source : Animal Husbandry and Fishery Service, Dumai Municipality

Agriculture

Tabel : 5.4.2 Produksi dan Nilai Perikanan Laut Menurut Jenis Ikan Tahun 2014
Table Production and Value of Fisheries by Species, 2014

JENIS IKAN <i>Species</i>	PRODUKSI <i>Production</i> (Kg)	NILAI <i>Value</i> (Rp.000)
(1)	(2)	(3)
1. TENGGIRI <i>Barred spanish</i>	17,100.00	793,532
2. PARANG-PARANG <i>Wolf herrins</i>	15,300.00	533,994
3. SENANGIN <i>Treadfins</i>	15,900.00	556,056
4. KAKAP <i>Giant seaperch</i>	12,200.00	597,840
5. GULAMA <i>Coakers/Drums</i>	20,600.00	414,737
6. SEBELAH <i>Indian Halibuts</i>	0.00	0
7. LOMEK <i>Bombay duck</i>	17,000.00	340,253
8. BIANG <i>Pony Fishes/ Sleep mouth</i>	15,700.00	125,600
9. GEROT <i>Grunters/Sweet lips</i>	0.00	0
10. KERAPU <i>Greasy Grouper</i>	0.00	0
11. P A R I <i>Caowtail Rays</i>	13,000.00	245,195
12. BAWAL <i>Pomret</i>	13,000.00	387,862
13. RAJUNGAN <i>Small Crab</i>	0.00	0
14. MAYUNG	0.00	0
15. BELANAK <i>Millet</i>	0.00	0
16. CINCARU	0.00	0
17. IKAN LAINNYA <i>Other fishes</i>	159,800.00	3,529,147
18. UDANG LAINNYA <i>Other Shrimps</i>	376,600.00	12,499,676
JUMLAH	2014 676,200.00	20,023,892
<i>Total</i>	2013 9,212,000.00	28,116,150
	2012 926,758.00	155,390.00
	2011 1,099,629.00	83,000.00

Sumber : Dinas Peternakan, Perikanan dan Kelautan Kota Dumai
Source : Animal Husbandry and Fishery Service, Dumai Municipality

Tabel : 5.4.3 Produksi dan Nilai Perikanan Kolam Menurut Jenis Ikan Tahun 2013
Table : 5.4.3 Production and Value of Fresh Water by Species, 2013

JENIS IKAN <i>Species</i>	PRODUKSI <i>Production</i> (Kg)		NILAI <i>Value</i> (Rp.000)		
	KOLAM <i>Fresh Water</i>	TAMBAK <i>Brackishwater Pond</i>	KOLAM <i>Fresh Water</i>	TAMBAK <i>Brackishwater Pond</i>	
(1)	(2)	(3)	(4)	(5)	
1. Ikan Mas <i>Common Carp</i>	0	0	0	0	
2. Ikan Nila <i>Nile Tilapia</i>	850	0	0	0	
3. Gurami <i>Giant Gouramy</i>	1,350	0	0	0	
4. Lele <i>Cat Fishes</i>	138,297	0	128,000	0	
5. Patin <i>Patin Fishes</i>	18,848	0	3,000	0	
6. Bawal <i>Pompret</i>	3,700	0	0	0	
7. Bandeng <i>Milk Fishes</i>	0	4,950	0	69,300,000	
8. Kakap <i>Baramundi</i>	0	0	0	0	
9. Udang Windu <i>Giant Tiger Prawn</i>	0	2,410	0	168,700,000	
JUMLAH	2013	163,045	7,360	131,000	238,000,000
Total	2012	155,03	9,34	2,262,58	272,30

Sumber : Dinas Peternakan, Perikanan dan Kelautan Kota Dumai
Source : Animal Husbandry and Fishery Service, Dumai Municipality

Agriculture

Tabel : 5.4.4 Jumlah Perahu/Kapal Perikanan Menurut Jenisnya Tahun 2013
Table Number of Fishery Boat/Ship By Kind, 2013

KECAMATAN <i>District</i>	TANPA PERAHU (TP)	PERAHU TANPA MOTOR (PTM)	KAPAL MOTOR (KM)	JUMLAH <i>Total</i>	
(1)	(2)	(3)	(4)	(5)	
1. BUKIT KAPUR	0	0	0	0	
2. MEDANG KAMPAI	0	43	19	62	
3. SUNGAI SEMBILAN	0	54	45	99	
4. DUMAI BARAT	0	9	58	67	
5. DUMAI TIMUR	0	0	1	1	
6. DUMAI SELATAN	0	0	0	0	
7. DUMAI KOTA	0	0	0	0	
JUMLAH <i>Total</i>	2013 2012	0 0	106 106	123 123	229 233

Sumber : Dinas Peternakan, Perikanan dan Kelautan Kota Dumai

Source : Animal Husbandry and Fishery Service, Dumai Municipality

Tabel : 5.5.1 Luas Hutan Menurut Fungsinya (Ha) Tahun 2013
Table : 5.5.1 Forest Area by Function (Ha) 2013

FUNGSI <i>Function</i>	2012	2013
(1)	(2)	(3)
A. TGHK PROPINSI RIAU	197,311.17	197,311.17
1. HUTAN LINDUNG	4,712.50	4,712.50
2. HUTAN PRODUKSI TERBATAS	1,288.48	1,288.48
3. HUTAN PRODUKSI TETAP	145,840.58	145,840.58
4. HUTAN KONVERSI	33,886.82	33,886.82
5. HUTAN BAKAU	11,582.79	11,582.79
B. PETA RTRW PROPINSI	230,860.00	230,860.00
1. Kawasan Lindung	23,443.75	23,443.75
2. Arahana Pengembangan Kawasan Kehutanan	114,693.75	114,693.75
3. Arahana Pengembangan Kawasan Perkebunan	26,250.00	26,250.00
4. Kawasan Lainnya	66,472.50	66,472.50

Sumber : Dinas Pertanian, Perkebunan dan Kehutanan

Source : Food Crop, Farm Agriculture and Forestry Sevice

TGHK : Tata Guna Hutan Kesepakatan

RTRW : Rencana Tata Ruang dan Wilayah

Agriculture

Tabel : 5.5.2 Produksi Hasil Hutan Menurut Jenisnya, Tahun 2009-2013

Table : 5.5.2 Forestry Production by Type, 2009 - 2013

JENIS HASIL HUTAN	SATUAN	2009	2010	2011	2012	2013
(1)	(2)	(3)	(4)	(5)	(6)	(7)
1. KAYU BULAT	M3	66,172.89	448,868.41	206,122.69	73,848.85	69,801.43
2. KAYU BULAT KECIL	M3	445,031.74	727,436.34	373,025.72	365,103.91	1,697.94
3. KAYU BAKAU	M3	0.00	0.00	0.00	0.00	0.00
4. ARANG BAKAU	TON	0.00	0.00	0.00	0.00	0.00
5. KAYU GERGAJIAN	M3	0.00	0.00	0.00	0.00	0.00
6. BAHAN BAKU SERPIH	M3	0.00	0.00	0.00	0.00	0.00
7. BAHAN BAKU SERPIH AKASIA	M3	0.00	0.00	67,212.48	93,557.25	127,232.87

Sumber : Dinas Pertanian, Perkebunan dan Kehutanan

Source : Food Crop, Farm Agriculture and Forestry Service

*) Angka perbaikan / Correction Value



6

**INDUSTRI &
ENERGI**

*Manufacturing and
Energy*

<http://dum...>

6. Industri dan Energi

6.1. Industri

Informasi mengenai data statistik industri diperoleh dari Dinas Perindustrian, Investasi dan Perdagangan Kota Dumai antara lain disajikan data banyaknya unit usaha, tenaga kerja dan nilai produksi dari kelompok Industri Logam, Kimia, Industri hasil pertanian dan kehutanan yang dimuat pada tabel 6.1-6.3.

6.2. Air Minum

Air minum ataupun air bersih mempunyai peranan yang penting dalam kehidupan masyarakat. Produksi air minum pada tahun 2014 berjumlah 288.833m³, sejumlah 798m³ didistribusikan ke pelanggan sosial, 72.430m³ ke pelanggan non niaga, 22.394m³ ke pelanggan niaga, 183.626m³ ke perusahaan industri.

6.3. Energi

Kebijakan Pemerintahan di bidang kelistrikan ditujukan untuk meningkatkan kesejahteraan masyarakat dan mendorong kegiatan ekonomi khususnya sektor industri.

6. Manufacture and Energy

6.1. Manufacturing

The information's collected by Industry and Traders Service of Dumai Municipality be presented in table 6.1 – 6.3, namely : Number of establishment units, persons engaged and production value of metal, chemical, agriculture and forestry.

6.2. Water Sold

Water sold or clean water pay on important role in social life. The water sold production in 2014 totaled 288,833m³, 798m³ distributed to social customer, 72,430m³ to non business, 22,394m³ to business, 183,626m³ to industry.

6.3. Energy

Government policy on the electricity sector in order to improve social welfare and encourage economic activities, especially in the industrial sector.

Untuk mencapai sasaran tersebut di upayakan peningkatan daya terpasang pembangkit tenaga listrik dan perluasan jaringan distribusi agar tersedia tenaga listrik dalam jumlah yang cukup dengan pelayanan yang baik. Tabel 6.31 menyajikan banyaknya tenaga listrik yang didistribusikan menurut pelanggan.

To attain the objects mention above, government has to make the effort, increase the capacity installed and extend distribution in order to supply the electrical power and make better service. Table 6.3.1 presents number of power of PLN distributed by kind of utilization.

<http://dumaikota.bps.go.id>

Tabel : 6.1 Banyaknya Usaha Industri Menurut Jenisnya Tahun 2007 - 2014
Table : 6.1 Number of Establishment Unit of Principal Manufactures by Kind, 2007 - 2014

TAHUN <i>Year</i>	INDUSTRI KIMIA, ARGO DAN KEHUTANAN <i>Chemical, Agriculture and Forestry</i>	LOGAM, MESIN DAN ELEKTRONIKA <i>Metal, Mechine and Electronics</i>	INDUSTRI KECIL, PERDAGANGAN KECIL DAN KERAJINAN
(1)	(2)	(3)	(4)
2007	245	235	365
2008	305	245	406
2009	315	260	415
2010	320	265	424
2011	328	270	427
2012	330	272	431
2013*			
2014			783

*) Data tidak tersedia

Sumber : Dinas Perindustrian dan Perdagangan

Source : Industry and Traders service, Dumai Municipality

Manufacturing and Energy

Tabel : 6.2 Banyaknya Tenaga Kerja Industri Menurut Jenisnya Tahun 2007- 2014

Table Number of Industrial Labour by Kind, 2007 - 2014

TAHUN <i>Year</i>	INDUSTRI KIMIA, ARGO DAN KEHUTANAN <i>Chemical, Agriculture and Forestry</i>	LOGAM, MESIN DAN ELEKTRONIKA <i>Metal, Mechine and Electronics</i>	INDUSTRI KECIL, PERDAGANGAN KECIL DAN KERAJINAN
(1)	(2)	(3)	(4)
2007	5,332	1,678	1,996
2008	6,785	1,695	2,424
2009	6,822	1,715	2,451
2010	6,925	1,745	2,500
2011	7,210	1,750	2,550
2012	7,217	1,752	2,557
2013*			
2014			3,447

*) Data tidak tersedia

Sumber : Dinas Perindustrian dan Perdagangan

Source : *Industry and Traders service, Dumai Municipality*

Tabel : 6.3.1 Banyaknya Produksi Tenaga Listrik Menurut Jenis Pelanggan
Table : 6.3.1 The Utilization of Electricity by Kind of Costumer, 2014

JENIS PELANGGAN <i>Kind of Customer</i>		JUMLAH PELANGGAN <i>Number of Supplier</i>	JUMLAH DISTRIBUSI LISTRIK <i>Electric</i> Distribusi (KWH)	NILAI <i>Value</i> (Rp)
(1)		(2)	(3)	(4)
1.	RUMAH TANGGA <i>Households</i>	59,766	130,982,678	99,026,867,794
2.	BISNIS <i>Business</i>	7,234	62,394,011	76,387,310,300
3.	INDUSTRI <i>Industry</i>	18	65,178,169	61,558,829,993
4.	SOSIAL <i>Social</i>	876	5,954,698	4,671,838,251
5.	PUBLIK <i>Public</i>	808	14,147,651	17,168,108,915
6.	LAYANAN KHUSUS <i>Special Services</i>	12	2,495,265	3,720,714,693
JUMLAH <i>Total</i>		2014 68,714	281,152,472	262,533,669,946
		2013 63,609	250,512,546	210,752,031,389
		2012 56,970	232,677,032	170,684,002,069

Sumber : PLN Area Dumai

Source : Branch Office of State Electricity Enterprise Dumai

Manufacturing and Energy

Table : 6.3.2 Banyaknya Pembangkit, Kapasitas Terpasang dan Tenaga yang Dibangkitkan PLN Cabang Dumai Tahun 2011 - 2014
Number of Machines, Installed Capacity and Power Generated at PLN Dumai, 2010-2013

URAIAN	2011	2012	2013	2014
(1)	(2)	(3)	(4)	(5)
1. Banyaknya Pembangkit (unit) <i>Number of Machine (units)</i>	5	5	5	4
2. Kapasitas terpasang <i>Installed Capacity</i>	15,394	15,394	15,394	12,850
3. Tenaga yang Dibangkitkan/ Produksi <i>Power Generated</i>	429,540	874,480	1,233,520	122,840
4. Tenaga yang Dibeli/ Diterima dari Pihak Lain <i>Power that purchased/ received from other unit</i>	230,047,338	253,151,628	280,145,640	321,443,745
5. Pemakaian dan Penyusutan <i>Losses and utilization</i>	254,026,108	254,026,108	281,379,160	321,277,179
a. Dipakai sendiri <i>Own Consumption</i>	218,257	253,621	286,522	4,672
b. Susut Transmisi/ Distribusi <i>Losses by transmission/ distribution</i>	21,408,945	19,749,809	30,580,092	30,909,235
c. Dijual <i>Sales</i>	208,849,676	234,022,678	250,512,546	290,363,272

Sumber : PLN Area Dumai

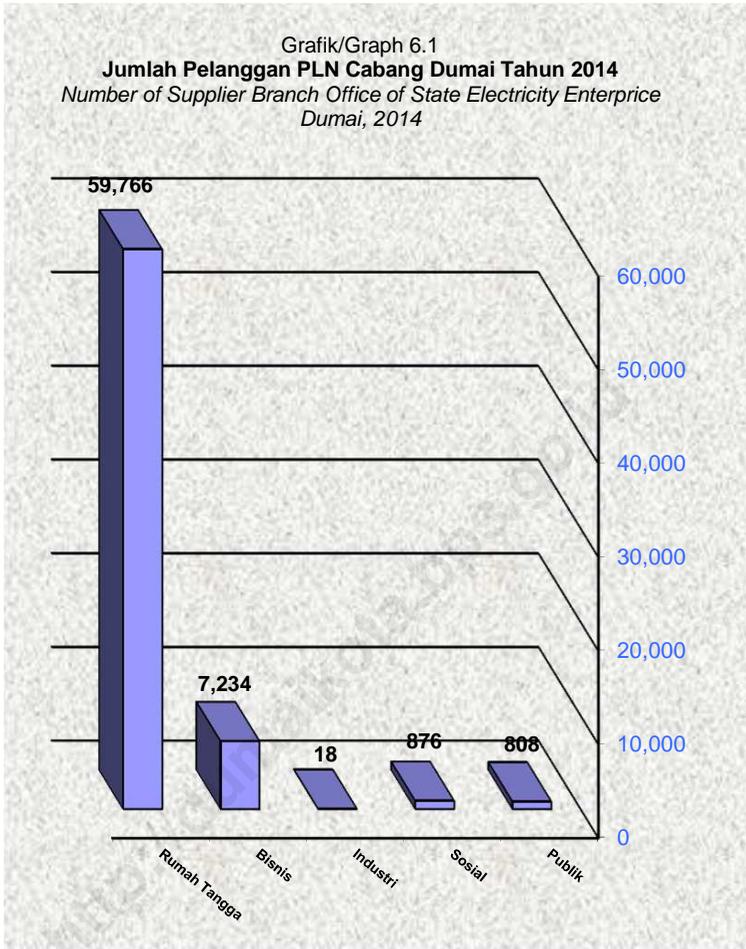
Source : Branch Office of State Electricity Enterprise Dumai

Tabel : 6.4 Banyaknya Air Minum yang Disalurkan PDAM Kota Dumai Menurut Jenis Pelanggan Tahun 2014
Production of Water Sold Distributed by PDAM by Kind of Customer, 2014

JENIS PELANGGAN <i>Kind of Customer</i>	JUMLAH PELANGGAN <i>Number of Supplier</i>	AIR YANG DISALURKAN <i>Water Sold</i>		
		VOLUME (M3) <i>Volume</i>	NILAI (000 Rp) <i>Value</i>	
(1)	(2)	(3)	(4)	
1. SOSIAL <i>Social</i>	15	798	2,294,000	
2. NON NIAGA <i>Non Business</i>	1,052	72,430	234,003,500	
3. NIAGA <i>Business</i>	315	22,394	138,721,000	
4. INDUSTRI <i>Industry</i>	3	183,626	972,730,000	
5. TERMINAL AIR <i>Water station</i>	1	9,540	57,243,000	
6. KHUSUS	1	45	188,000	
JUMLAH <i>Total</i>	2014	1,387	288,833	1,405,179,500
	2013	1,386	455,205	2,110,066,500
	2012	1,384	461,656	2,120,702,500

Sumber : PDAM Kota Dumai
 Source : PDAM of Dumai Municipality

Grafik/Graph 6.1
Jumlah Pelanggan PLN Cabang Dumai Tahun 2014
*Number of Supplier Branch Office of State Electricity Enterprise
Dumai, 2014*





**PERDAGANGAN
LUAR NEGERI**
Foreign Trade

<http://dumai.go.id>

7. Perdagangan Luar Negeri

7.1. Ekspor

Statistik perdagangan luar negeri meliputi barang yang di ekspor ke luar negeri dan yang di impor dari luar negeri melalui wilayah Kota Dumai. Salah satu sumber alam yang cukup berperan menunjang ekspor Kota Dumai adalah minyak bumi dan hasil tambang lainnya.

Nilai ekspor Dumai pada tahun 2014 adalah sebesar US \$ 17.746,29 juta. Jepang merupakan negara tujuan ekspor terbesar dengan nilai US \$ 3.200,27 juta ke Jepang, India US \$ 2.500,47 juta dan sisanya di ekspor ke negara-negara lain.

7.2. Impor

Nilai impor Kota Dumai terbesar pada tahun 2014 berasal dari Kanada US \$ 159,12 juta, Tiongkok US \$ 128,78 juta, Malaysia US \$ 107,13 Juta, dan sisanya dari negara-negara lainnya

7. Foreign Trade

7.1. Export

The foreign trade statistics covers the commodities import and export via port of Dumai. The oil and mining natural resources of Dumai which play an important role support the state export.

The total value of Dumai export in 2014 was US \$ 17,746.29 million. The countries of destination for Dumai export ranked according to value are: \$ 3,200.27 million to Japan, US \$ 2,500.47 million to India and the remaining to other countries.

7.2. Import

The great value of Import of Dumai in 2014 came from Canada which was recorded at US \$ 159,12 million, from Tiongkok was recorded at US \$ 128,78 million, from Malaysia was recorded at US \$ 107,13 million, and the remaining to other countries.

Grafik/Graph 7.1
Ekspor Impor Kota Dumai Tahun 2013
Export and Import in Dumai Municipality, 2013



	EKSPOR	IMPOR
■ Berat bersih	24,809,035,681	1,745,315,338
■ Nilai (FOB US \$)	17,746,297,425	778,071,820

Tabel : 7.1 Ekspor Impor di Kota Dumai Per Bulan Tahun 2014
Table : 7.1 Export and Import in Dumai Municipality by Month, 2014

BULAN <i>Month</i>	EKSPOR <i>Export</i>		IMPOR <i>Import</i>		
	BERAT <i>Weight</i> (Kg)	NILAI <i>Value</i> (FOB US \$)	BERAT <i>Weight</i> (Kg)	NILAI <i>Value</i> (FOB US \$)	
(1)	(2)	(3)	(4)	(5)	
JANUARI	1,488,580,260	1,083,116,031	132,947,095	79,231,263	
PEBRUARI	1,622,579,662	1,218,013,233	106,581,159	49,655,212	
MARET	1,664,307,491	1,283,985,439	121,699,818	46,247,342	
APRIL	1,078,769,182	836,880,423	193,424,440	100,261,164	
MEI	1,654,369,709	1,284,996,466	129,971,941	48,480,400	
JUNI	1,562,090,063	1,217,500,208	99,311,820	45,880,524	
JULI	1,513,057,565	1,178,309,931	145,551,462	82,149,590	
AGUSTUS	3,114,448,014	2,251,497,898	121,417,509	40,407,302	
SEPTEMBER	3,394,827,008	2,406,431,666	180,013,510	87,802,969	
OKTOBER	4,374,958,132	2,792,999,876	141,664,585	63,832,260	
NOPEMBER	1,564,727,050	1,042,089,445	69,535,746	28,541,240	
DESEMBER	1,776,321,545	1,150,476,809	303,196,253	105,582,554	
JUMLAH <i>Total</i>	2014	24,809,035,681	17,746,297,425	1,745,315,338	778,071,820
	2013	19,635,238,589	14,195,672,775	1,704,158,882	1,064,462,336
	2012	19,095,516,597	16,485,319,670	2,144,676,146	1,175,177,629

Sumber : BPS Propinsi Riau

Source : Central Board of Statistics, Riau Province

Foreign Trade

Tabel : 7.2 Nilai Ekspor Kota Dumai Menurut Komoditi 2014
Table Value of export of Dumai Municipality by Commodities 2014

Komoditi <i>Commodity</i>	BERAT BERSIH <i>Net Weight (Kg)</i>	NILAI <i>Value</i> (FOB US \$)
(1)	(2)	(3)
MIGAS	8,550,226,959	6,268,403,957
MINYAK MENTAH	901,174,698	526,546,010
Bahan Bakar Mineral	901,174,698	526,546,010
HASIL MINYAK	7,649,052,261	5,741,857,947
Bahan Bakar Mineral	7,649,052,261	5,741,857,947
NON MIGAS	11,147,314,754	9,476,888,291
HASIL INDUSTRI	16,254,126,049	11,476,320,620
Lemak & Minyak Hewan/Nabati	12,259,379,453	9,095,323,873
Berbagai Produk Kimia	2,337,093,865	1,950,663,968
Ampas dan Sisa Industri Makanan	1,526,647,188	201,572,297
Tembakau	5,807,718	128,148,639
Bahan Kimia Organik	109,332,750	92,886,904
Pupuk	14,338,000	4,476,847
Perkakas, Perangkat Potong	83,143	1,570,184
Ikan dan Udang	1,435,560	1,516,673
Mesin-mesin/Pesawat Mekanik	2,354	131,575
Mesin/Peralatan Listrik	3	45
Benda-benda dari Besi dan Baja	5,966	8,645
Perangkat Optik	6	5,000

LANJUTAN TABEL *Continued Table 7.2*

Komoditi <i>Commodity</i>	Sektor Koditi <i>Commodity Sector</i>	BERAT BERSIH <i>Net Weight (Kg)</i>	NILAI <i>Value</i> (FOB US \$)
(1)	(2)	(3)	(4)
HASIL PERTANIAN	Hasil Industri	4,634,356	1,489,114
Bahan-bahan Nabati	Hasil Pertanian	272,967	123,435
Ikan dan Udang	Hasil Industri	199,640	212,730
Buah-buahan	Hasil Industri	4,161,749	1,152,949
JUMLAH			
<i>Total</i>		#REF!	#REF!

Sumber : BPS Propinsi Riau

Source : *Central Board of Statistics, Riau province*

Foreign Trade

Tabel : 7.3 Volume dan Nilai Ekspor Kota Dumai Menurut Negara Tujuan, Tahun 2014

Volume and Value of Export of Dumai Municipality by Destination, 2014

NEGARA TUJUAN <i>Country of Destination</i>	BERAT BERSIH <i>Net Weight (Ton)</i>	NILAI <i>Value</i> (FOB US \$)
(1)	(2)	(3)
Jepang	4,232,247,856	3,200,274,312
India	3,553,736,797	2,500,470,539
Tiongkok	2,453,091,950	1,706,115,957
Korea Selatan	1,128,197,697	827,214,842
Taiwan	1,135,139,920	809,287,658
Pakistan	1,074,886,903	780,673,570
Malaysia	779,796,064	768,979,214
Singapura	647,388,514	488,968,752
Bangladesh	484,510,599	358,566,062
Myanmar	194,481,631	145,020,145
Turki	271,149,414	126,427,772
Iran	137,665,055	114,243,394
Saudi Arabia	114,951,447	61,996,147
Thailand	60,558,684	54,562,488
Vietnam	56,949,162	42,936,121
Philipina	36,004,543	35,394,861
Uni Emirat Arab	35,151,615	25,866,201
Srilanka	23,099,404	16,906,563
Oman	18,996,200	13,727,254
Syria	5,499,987	4,173,990
Hongkong	549,961	445,468
Mesir	859,211,351	637,892,169
Nigeria	253,618,076	185,777,511
Ghana	177,600,459	128,711,624
Tanzania	110,367,783	79,977,810
Pantai Gading	107,196,761	79,128,792
Mozambique	114,262,804	78,955,005
Togo	93,521,644	64,521,239
Afrika Selatan	87,596,308	61,924,926
Tunisia	50,830,691	39,869,418
Aljazair	25,898,457	19,634,621

Sumber : BPS Propinsi Riau

Source : Central Board of Statistics, Riau province

Tabel : 7.3 Volume dan Nilai Ekspor Kota Dumai Menurut Negara Tujuan, Tahun 2014
Volume and Value of Export of Dumai Municipality by Destination, 2014

NEGARA TUJUAN <i>Country of Destination</i>	BERAT BERSIH <i>Net Weight (Ton)</i>	NILAI <i>Value</i> (FOB US \$)
(1)	(2)	(3)
Guinea	16,003,830	12,262,934
Maroko	15,579,911	10,970,537
Kenya	6,499,906	4,742,927
Liberia	5,000,224	4,000,179
Angola	6,299,884	3,779,930
Mauritania	5,100,000	3,109,000
Kamerun	999,907	819,923
Amerika Serikat	1,735,587,594	1,362,710,206
Brazil	194,357,993	152,477,199
Peru	36,729,900	29,567,547
Meksiko	22,149,736	17,624,772
Haiti	13,599,657	9,275,896
Guatemala	3,000,000	2,025,000
Panama	1,500,000	1,003,800
Australia	86,170,013	72,852,506
Belanda	2,122,233,277	1,062,977,540
Italia	552,206,859	420,747,547
Spanyol	557,783,182	411,333,218
Fed Russia	398,294,249	287,753,910
Ukraina	188,917,111	155,729,408
Jerman	204,746,063	136,311,979
Georgia	49,244,780	36,817,656
Gibraltar	29,000,000	24,120,000
Yunani	17,782,183	12,968,454
Inggris	16,119,637	12,839,260
Denmark	16,331,039	12,661,900
Polandia	63,418,774	4,629,569
Norwegia	3,484,849	2,802,727
Lainnya	116,737,386	18,737,476
JUMLAH <i>Total</i>	24,809,035,681	17,746,297,425

Sumber : BPS Propinsi Riau

Source : Central Board of Statistics, Riau province

Foreign Trade

Tabel : 7.4 Nilai Impor Kota Dumai Menurut Komoditi Tahun 2014
Table Value of Import of Dumai Municipality by Commodity, 2014

Komoditi <i>Commodity</i>	Sektor Koditi <i>Commodity Sector</i>	BERAT BERSIH <i>Net Weight (Kg)</i>	NILAI <i>Value</i> (FOB US \$)
(1)	(2)	(3)	(4)
Bahan Bakar Mineral	Hasil Minyak	284,849,141	239,916,023
Pupuk	Hasil Industri	965,932,500	251,565,079
Mesin-mesin/Pesawat Mekanik	Hasil Industri	12,308,022	81,723,014
Bahan Kimia Organik	Hasil Industri	118,402,364	56,099,877
Plastik dan Barang dari Plastik	Hasil Pertanian	13,295,950	24,687,724
Kapal Laut	Hasil Industri	100,922,000	19,000,000
Mesin/Peralatan Listrik	Hasil Industri	2,278,413	13,662,749
Garam, Belerang, Kapur	Hasil Industri	156,503,000	8,250,557
Berbagai Barang Buatan Pabrik	Hasil Industri	3,389,925	6,152,921
Gandum-gandum	Hasil Industri	12,600,000	5,818,600
Perkakas, Perangkat Potong	Hasil Pertanian	3,431,695	5,533,426
Perangkat Optik	Hasil Pertanian	891,311	4,395,650
Sayuran	Hasil Industri	4,578,483	4,395,551
Berbagai Barang Logam Dasar	Hasil Industri	2,245,187	3,858,001
Kendaraan dan Bagiannya	Hasil Industri	1,933,216	3,782,606
Benda-benda dari Besi dan Baja	Hasil Pertanian	2,846,156	3,476,202
Barang-barang dari Kulit	Hasil Industri	1,743,231	3,245,921
Kaca & Barang dari Kaca	Hasil Industri	1,142,777	2,290,044
Karet dan Barang dari Karet	Hasil Industri	888,793	2,184,816
Besi dan Baja	Hasil Industri	895,957	1,819,864
Perabot, Penerangan Rumah	Hasil Industri	747,311	1,715,722
Mainan	Hasil Industri	854,990	1,570,971
Payung	Hasil Industri	625,978	1,281,744
Bahan Kimia Anorganik	Hasil Industri	12,310,757	1,245,444
Minuman	Hasil Industri	1,234,907	897,348
Kertas dan Karton	Hasil Industri	362,749	832,133
Ampas dan Sisa Industri Makanan	Hasil Tambang	943,105	826,567
Perangkat Musik	Hasil Industri	491,471	818,041
Kapas Gumpalan, Tali	Hasil Industri	448,715	779,216
Benda-benda dari Batu, Gips, dan Semen	Hasil Industri	4,295,637	768,160
Bulu Unggas	Hasil Industri	505,535	738,255
Tembaga	Hasil Industri	71,487	732,592
Lonceng, Arloji dan Bagiannya	Hasil Industri	354,684	666,418
Aluminium	Hasil Industri	331,206	643,796
Kapas	Hasil Industri	305,267	558,472

Sumber : BPS Propinsi Riau

Source : Central Board of Statistical, Riau Province

LANJUTAN TABEL *Continued Table 7.4*

Komoditi	Commodity	Sektor Koditi Commodity Sector	BERAT BERSIH Net Weight (Kg)	NILAI Value (FOB US \$)
(1)	(2)	(3)	(4)	(5)
Perekat, Enzim		Hasil Industri	293,954	483,717
Berbagai Makanan Olahan		Hasil Industri	497,160	454,335
Seng		Hasil Industri	213,816	417,372
Kopi, Teh, Rempah-rempah		Hasil Industri	159,843	133,014
Barang-barang Fotografi/Sinematografi		Hasil Industri	56,527	115,677
Nikel		Hasil Industri	195	108,075
Permadani		Hasil Industri	21,706	46,046
Produk Keramik		Hasil Industri	185,644	44,554
Tutup Kepala		Hasil Industri	15,592	31,245
Sari Bahan Samak & Celup		Hasil Industri	8,803	22,905
Gula dan Kembang Gula		Hasil Industri	10,574	8,681
Sabun dan Preparat Pembersih		Hasil Industri	11	5,365
Timah hitam		Hasil Industri	119	4,235
Timah		Hasil Industri	1	525
Biji-bijian Berminyak		Hasil Industri	18,481,208	16,210,384
Kopi, Teh, Rempah-rempah		Hasil Industri	3,505,082	3,071,582
Buah-buahan		Hasil Industri	587,124	474,786
Sayuran		Hasil Industri	23,058	17,955
Garam, Belerang, Kapur		Hasil Industri	6,293,001	487,863
JUMLAH Total			1,745,315,338	778,071,820

Sumber : BPS Propinsi Riau

Source : Central Board of Statistical, Riau Province

Foreign Trade


Tabel : 7.5 Volume dan Nilai Impor Kota Dumai Menurut Negara Asal Tahun 2014

Volume and Value of Import of Dumai Municipality by Origin, 2014

NEGARA TUJUAN <i>Country of Destination</i>	BERAT BERSIH <i>Net Weight (Ton)</i>	NILAI <i>Value</i> (FOB US \$)
(1)	(2)	(3)
Mesir	88,100,000	6,981,126
Kanada	499,821,676	159,116,328
Amerika Serikat	2,195,404	52,383,054
Peru	62,480,000	6,630,341
Netherlands Antilles	1,516	466,065
Brazil	85	35,338
Meksiko	70	13,887
Tiongkok	158,189,973	128,787,120
Malaysia	197,977,858	107,131,041
Singapura	93,177,524	83,803,921
Korea Selatan	137,975,820	50,495,035
Saudi Arabia	55,837,100	27,353,861
Jordan	81,500,000	25,203,750
Oman	47,653,089	22,077,712
Jepang	24,925,500	8,167,819
Vietnam	60,467,600	6,021,033
Thailand	7,800,000	3,649,000
Qatar	5,224,611	1,725,012
Brunei Darussalam	4,361,544	1,679,195
India	5,545	260,015
Turki	314	3,917
Mongolia	211	3,000
Australia	121,950,000	14,220,150
Fed Russia	79,669,070	65,824,020
Belarusia	13,500,000	4,455,000
Italia	828	97,580
Selandia Baru	2,500,000	1,487,500
0	0	0
0	0	0
0	0	0
Europa Lainnya	0	0
JUMLAH Total	1,745,315,338	778,071,820

Sumber : BPS Propinsi Riau

Source : Central Board of Statistical, Riau Province



**TRANSPORTASI
& KOMUNIKASI**
*Transportation &
Communication*

<http://dunia.com.id>

8. Transportasi dan Komunikasi

8.1. Perhubungan Darat

Prasarana jalan merupakan urat nadi kelancaran lalu lintas di darat. Lancarnya arus lalu lintas akan sangat menunjang perkembangan perekonomian suatu daerah. Guna menunjang kelancaran perhubungan darat di Kota Dumai pada tahun 2013 tercatat panjang jalan 1.561,24 km. Di lihat dari kondisinya, berdasarkan total panjang jalan terdapat 55,6 persen berkondisi jalan yang baik, sepanjang 29,83 persen berkondisi jalan sedang, dan 14,57 persen berkondisi rusak/rusak berat. Jika data panjang jalan dirinci menurut jenis permukaan diperoleh proporsi 22,74 persen diaspal, 18,82 persen jalan beton, 11,86 persen jalan kerikil, 46,51 persen jalan tanah, dan 0,07 jalan paving block.

Apabila prasarana jalan diibaratkan sebagai urat nadi maka prasarana pengangkutan adalah ibarat darah yang mengalir melalui urat nadi tersebut. Selama tahun 2013 kendaraan bermotor yang diregistrasi tercatat 61.135 buah kendaraan bermotor yang terdiri dari mobil penumpang 8.106 buah, mobil beban 4.809 buah, mobil bus 134 buah, dan sepeda motor sebanyak 48.086 buah.

8. Transportations and Communications

8.1. Land Transportation

Infrastructure of roads is a main factor needed to accelerate traffic activities on land. The acceleration of traffic will support economic activities in a region. In Dumai Municipality , the total length of roads was recorded at 2013 was 1,561,24 kilometers. Roads to be classified as in good amounted 55.6 percent in moderate 29,83 percent in damaged/bad 14.57 percent. The length of roads by type of surface divided into: 22.74 percent were asphalted roads, 18.82 were stone roads, 11.86 percent were gravel roads, 46.51 percent earth roads and 0.07 percent were paving block.

The infrastructure of transportation is as important as the roads infrastructure. In the year 2013 the number of motor vehicles amounted to 61,135 consist of 8,106 passenger vehicles; 4,809 trucks; 134 buses and 48,086 motor cycles.

8.2. Perhubungan Laut

Dari laporan pelabuhan laut Dumai diperoleh informasi bahwa pada tahun 2014 banyaknya barang-barang antar pulau yang dimuat berjumlah 10.637.505 ton dan yang dibongkar berjumlah 8.680.089 ton.

8.3. Perhubungan Udara

Dari laporan bandara Pinang Kampai Dumai menunjukkan bahwa frekuensi pesawat udara yang datang dan berangkat pada tahun 2014 sebanyak 536. Selanjutnya lalu lintas penumpang yang datang tahun 2014 tercatat 10.876 orang. Sedangkan penumpang yang berangkat tahun 2014 tercatat sebanyak 10.625 orang.

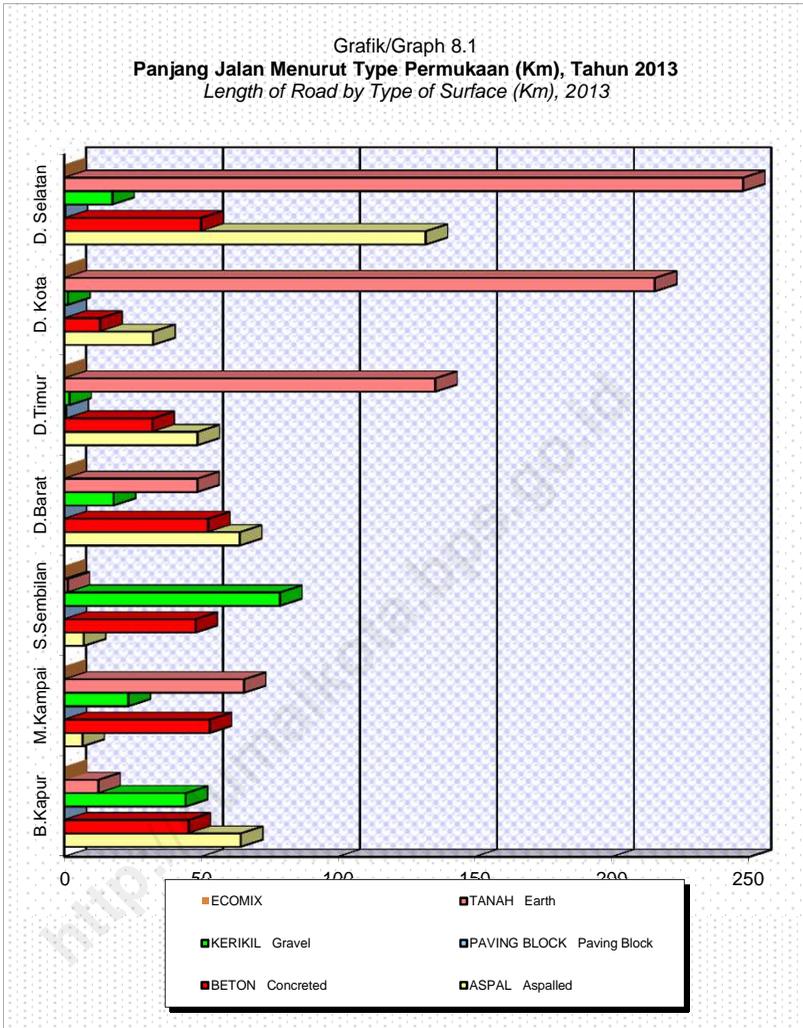
8.2. Sea Transportation

The information from Dumai seaport shows number of interisland cargo loaded amounted to 10,637,505 tons and cargo unload amounted to 8,680,089 tons in 2014.

8.3 Air Transportation

Reports from Pinang Kampai commercial airport of Dumai indicated that in 2014, The flight frequency was 5367 times. Furthermore the number passengers arrival in 2014 was recorded at 10,876 persons. Regarding the number of passengers departure in 2014 was recorded at 10,625.

Grafik/Graph 8.1
Panjang Jalan Menurut Type Permukaan (Km), Tahun 2013
Length of Road by Type of Surface (Km), 2013



Tabel : 8.1.1 Panjang Jalan Kota Menurut Jenis Permukaan Jalan Dirinci Menurut Kecamatan (Km) Tahun 2013

Lenght of Road in Dumai Municipality by Type of Surface and District (Km), 2013

KECAMATAN <i>District</i>	JENIS PERMUKAAN JALAN (termasuk gang) <i>Type of Surface (including sub road)</i>						Ecomix
	PAVING						
	ASPAL <i>Aspalled</i>	BETON <i>Concreted</i>	BLOCK <i>Paving Block</i>	KERIKIL <i>Gravel</i>	TANAH <i>Earth</i>		
(1)	(2)	(3)	(4)	(5)	(6)	(6)	
1. BUKIT KAPUR	64.40	45.33	0.00	44.25	12.40	0.42	
2. MEDANG KAMPAI	6.57	53.07	0.00	23.37	65.51	0.00	
3. SUNGAI SEMBILAN	7.05	47.86	0.00	78.73	1.17	0.00	
4. DUMAI BARAT	64.03	52.45	0.00	17.99	48.52	0.00	
5. DUMAI TIMUR	48.63	32.12	0.70	1.83	135.37	0.00	
6. DUMAI KOTA	32.37	13.10	0.00	1.31	215.44	0.00	
7. DUMAI SELATAN	131.89	49.88	0.39	17.47	247.63	0.00	
JUMLAH <i>Total</i>	2013	354.94	293.81	1.09	184.95	726.04	0.42
	2012	381.35	435.26	6.75	175.94	803.97	0.52
	2011	375.42	385.26	7.04	175.76	805.80	0.52

Sumber : Dinas Pemukiman, Prasarana Wilayah dan Kebersihan

Source : *The Estate District Facility and Health of Dumai Municipality*

Transportation & Communication

Tabel : 8.1.2 Panjang Jalan Kota Menurut Kondisi Jalan Dan Kecamatan (Km) Tahun 2013
Length of Road in Municipality by Roads Condition and District (Km), 2013

KECAMATAN <i>District</i>	KONDISI JALAN <i>Road Condition</i>			Panjang <i>Length</i>	
	BAIK <i>Good</i>	SEDANG <i>Moderate</i>	RUSAK <i>Damage</i>		
(1)	(2)	(3)	(4)	(5)	
1. BUKIT KAPUR	78.89	144.94	65.95	289.77	
2. MEDANG KAMPAI	184.68	132.19	13.76	330.63	
3. SUNGAI SEMBILAN	142.80	122.81	83.47	349.08	
4. DUMAI BARAT	141.80	23.06	35.12	199.98	
5. DUMAI TIMUR	66.21	25.43	4.04	95.68	
6. DUMAI KOTA	42.17	4.71	1.07	47.94	
7. DUMAI SELATAN	211.52	12.50	24.14	248.16	
JUMLAH <i>Total</i>	2013	868.07	465.62	227.55	1,561.24
	2012	955.53	550.06	298.19	1,803.78
	2011	907.19	541.98	300.62	1,749.79

Sumber : Dinas Pemukiman, Prasarana Wilayah dan Kebersihan

Source : *The Estate District Facility and Health of Dumai Municipality*

Tabel : 8.2.1 Banyaknya Barang dan Penumpang Antar Pulau Melalui Pelabuhan Dumai Tahun 2014
Number of Loaded/Unloaded Cargo and the Arrived/Departure Passengers of Inter Island via Dumai Port, 2014

BULAN <i>Month</i>	BARANG (Ton) <i>Cargo (Ton)</i>		PENUMPANG (Orang) <i>Passengers (Person)</i>		
	MUAT <i>Loaded</i>	BONGKAR <i>Unloaded</i>	BERANGKAT <i>Departure</i>	DATANG <i>Arrival</i>	
(1)	(2)	(3)	(4)	(5)	
JANUARI	872,919	307,221	16,586	8,392	
FEBRUARI	701,910	214,852	8,256	6,704	
M A R E T	909,383	329,951	8,726	8,526	
A P R I L	789,630	234,912	7,810	7,532	
M E I	807,890	272,703	8,579	8,260	
J U N I	914,949	376,676	10,430	11,391	
J U L I	883,795	1,217,139	10,095	18,433	
AGUSTUS	880,400	4,275,333	21,082	10,822	
SEPTEMBER	828,517	370,984	8,959	7,900	
OKTOBER	1,004,733	360,220	9,871	10,294	
NOPEMBER	760,151	370,902	7,867	8,010	
DESEMBER	1,283,228	349,197	7,867	8,010	
JUMLAH	2014	10,637,505	8,680,089	126,128	114,274
<i>Total</i>	2013	10,702,272	3,183,164	155,374	148,147
	2012	11,674,235	3,573,562	143,581	154,862
	2011	12,549,977	3,359,457	133,900	138,416

Sumber : PT (PERSERO) Pelabuhan Indonesia I Cabang Dumai

Transportation & Communication

Tabel : 8.2.2 Banyaknya Barang dan Penumpang Luar Negeri Melalui Pelabuhan Dumai Tahun 2014

Number of Loaded/Unloaded Cargo and The Arrived/Departure Passengers of Over Seas via Dumai Port, 2014

BULAN <i>Month</i>	BARANG (Ton) <i>Cargo (Ton)</i>		PENUMPANG (Orang) <i>Passengers (Person)</i>		
	MUAT <i>Loaded</i>	BONGKAR <i>Unloaded</i>	BERANGKAT <i>Departure</i>	DATANG <i>Arrival</i>	
(1)	(2)	(3)	(4)	(5)	
JANUARI	1,037,137	15,675	6,658	8,159	
FEBRUARI	931,983	16,734	7,755	6,751	
M A R E T	1,018,978	35,900	8,239	7,419	
A P R I L	773,858	68,781	7,828	6,883	
M E I	911,299	56,298	9,141	7,821	
J U N I	870,897	34,574	9,466	9,594	
J U L I	798,758	33,308	7,692	12,512	
AGUSTUS	918,781	31,728	16,192	8,725	
SEPTEMBER	985,376	58,629	9,640	7,323	
OKTOBER	1,115,466	46,364	9,724	7,721	
NOPEMBER	1,050,447	31,320	7,451	6,944	
DESEMBER	1,142,679	25,093	7,451	6,944	
JUMLAH	2014	11,555,659	454,404	107,237	96,796
<i>Total</i>	2013	21,880,391	502,501	114,551	105,498
	2012	12,712,300	903,179	126,922	119,128
	2011	13,164,422	787,716	126,960	122,463

Sumber : PT (PERSERO) Pelabuhan Indonesia I Cabang Dumai

Tabel : 8.2.3 Bongkar Muat Barang Antar Pulau dan Luar Negeri
Table : 8.2.3 Menurut Jenis Barang di Pelabuhan Dumai (Ton) Tahun 2013
Interisland and Overseas Unloaded / Loaded Cargo by Comodity in Dumai Port (Ton), 2013

JENIS BARANG <i>Commodity</i>	DALAM NEGERI <i>Interisland</i>		LUAR NEGERI <i>Overseas</i>		
	BONGKAR <i>Unloaded</i>	MUAT <i>Loaded</i>	BONGKAR <i>Unloaded</i>	MUAT <i>Loaded</i>	
	(1)	(2)	(3)	(4)	(5)
1. BAHAN POKOK					
1.1. B B M	0	3,682	7,273		0
1.2. B E R A S	72,284	15,022	0		0
1.3. GARAM	0	0	0		0
1.4. GULA PASIR	0	0	0		0
1.5. KACANG KEDELE/ JAGUNG	0	0	0		0
1.6. MINYAK BAKAR	0	0	0		0
1.7. MINYAK GORENG	0	0	0		0
1.8. TEPUNG TERIGU	0	0	0		0
2. M I G A S					
2.1. C O K E	0	0	0		0
2.2. CRUED OIL	0	0	0		0
2.3. L P G	0	0	0		0
2.4. L S W R	0	0	0		0
2.5. MINYAK MASAK	0	0	0		0
2.6. GENCAR	0	0	0		0
3. NON MIGAS					
3.1. ALAT LISTRIK	0	0	0		0
3.2. ASPAL	0	0	11,286		0
3.3. BAG/KARUNG	155,916	67,909	13,915		0
3.4. BAJA/BESI BETON/COIL	68	0	0		0
3.5. B A N	0	0	0		0
3.6. BATU/ BATU GRANITE	30,558	0	0		0
3.7. BAWANG	0	0	0		0
3.8. BAHAN PELEDAK	0	0	11,109		0
3.9. BENTONITE	0	0	0		0

Sumber : PT (PERSERO) Pelabuhan Indonesia I Cabang Dumai

Transportation & Communication

LANJUTAN TABEL *Continued Table* **8.2.3**

JENIS BARANG <i>Commodity</i>	DALAM NEGERI <i>Interisland</i>		LUAR NEGERI <i>Overseas</i>	
	BONGKAR <i>Unloaded</i>	MUAT Loaded	BONGKAR Unloaded	MUAT Loaded
(1)	(2)	(3)	(4)	(5)
3.10 BLASTING	0	0	0	0
3.11 BESI PLATE	24	0	0	0
3.12 BLEACHING	0	0	0	0
3.13 B O A T	0	0	0	0
3.14 CANGKANG	0	0	0	132,172
3.15 CAT / PAINT	0	0	0	0
3.16 CHEMICAL	0	0	0	0
3.17 CONTAINER KOSONG/SKID T.	0	0	0	0
3.18 COSTIC SODA	0	0	0	0
3.19 DIESEL	0	0	0	0
3.20 GENCAR	80,422	0	0	0
3.21 GARAM INDUSTRI	0	0	0	0
3.22 IKAN SEGAR/UDANG SEGAR	0	0	0	41
3.23 BIJI SAWIT	0	0	0	0
3.24 INTI SAWIT	49,638	0	0	0
3.25 KAYU GERGAJIAN	1,662	0	0	0
3.26 KAYU LAPIS / PLY WOOD	0	0	0	0
3.27 KAPUK	0	0	0	0
3.28 KENDARAAN/ALAT BERAT	0	0	0	0
3.29 KERUPUK	0	0	0	0
3.30 LIMBAH SAWIT	0	0	0	0
3.31 MESIN-MESIN	0	0	0	0
3.32 MINUMAN	0	0	0	0
3.33 PASIR KUARSA	55,701	0	0	0
3.34 PIPA	0	0	0	0
3.35 PKE/AMPAS	17,100	0	0	499,321
3.36 PUPUK	13,795	0	211,905	0
3.37 ROKOK	0	0	0	0

Sumber : PT (PERSERO) Pelabuhan Indonesia I Cabang Dumai

LANJUTAN TABEL *Continued Table* 8.2.3

JENIS BARANG <i>Commodity</i>	DALAM NEGERI <i>Interisland</i>		LUAR NEGERI <i>Overseas</i>	
	MUAT <i>Loaded</i>	BONGKAR <i>Unloaded</i>	MUAT <i>Loaded</i>	BONGKAR <i>Unloaded</i>
	(1)	(2)	(4)	(5)
3.38 ROTI	0	0	0	0
3.39 RIG & ACC	0	0	0	0
3.40 SAYUR	10,743	22,049	0	18,326
3.41 SARDEN	0	0	0	0
3.42 SENG	0	0	0	0
3.43 SEMEN	97,445	6,200	211,665	0
3.44 TELUR AYAM	0	0	0	0
3.45 TEPUNG INDUSTRI	0	0	0	0
3.46 TIANG PANCANG	0	0	0	0
3.47 TILAM	0	0	0	0
4. CPO & TURUNANNYA				
4.1 C C O	0	0	0	0
4.2 C C N O/C N O	0	0	0	0
4.3 C P K O	0	0	0	0
4.4 C P S	0	0	0	0
4.5 C P O	873,626	442,032	0	4,488,262
4.6 PFAD	0	0	0	0
4.7 PKFAD	0	0	0	0
4.8 PKO	0	0	0	0
4.9 COL	0	0	0	0
4.10 RBD	0	0	0	0
4.11 RBDO/PO	0	0	0	0
4.12 RBDPKO	0	0	0	0
4.13 RBDS/PS	0	0	0	0
4.14 ROL	0	0	0	0
4.15 POP	0	0	0	0
4.16 GAS OIL	0	0	0	0
4.17 PME	0	0	0	0

Sumber : PT (PERSERO) Pelabuhan Indonesia I Cabang Dumai

Transportation & Communication

LANJUTAN TABEL *Continued Table* **8.2.3**

JENIS BARANG <i>Commodity</i>	DALAM NEGERI <i>Interisland</i>		LUAR NEGERI <i>Overseas</i>	
	BONGKAR <i>Unloaded</i>	MUAT Loaded	BONGKAR Unloaded	MUAT Loaded
(1)	(2)	(3)	(4)	(5)
4.18 LURIC ACID	0	0	0	0
4.19 PALMATA	0	0	0	0
4.20 OLEIN	0	0	0	0
4.21 STEARIN	0	0	0	0
4.22 STEARIC ACID	0	0	0	0
4.23 MYRISTIC ACID	0	0	0	0
4.24 RPS	0	0	0	0
4.25 RPKO	0	0	0	0
4.26 RPO	0	0	0	0
4.27 SPMF	0	0	0	0
4.28 OLEO CHEMICAL	0	0	0	0
4.29 DTHFA	0	0	0	0
4.30 DTPKFA	0	0	0	0
4.31 PALMITIC ACID	0	0	0	0
5. BARANG LAINNYA	19,610	8,921	6,272	5,113
6. HEWAN	0	0	0	0
JUMLAH <i>Total</i>	1,478,592	565,815	473,425	5,143,235
2012	3,359,457	12,549,977	787,716	13,164,422
2011	3,656,700	3,656,700	3,656,700	3,656,700
2010	2,231,706	2,231,706	2,231,706	2,231,706
2009	2,469,933	2,469,933	2,469,933	2,469,933

Sumber : PT (PERSERO) Pelabuhan Indonesia I Cabang Dumai

Tabel : 8.3.1 Jumlah Pesawat dan Penumpang Yang Datang dan Berangkat Melalui Bandar Udara Pinang Kampai Tahun 2014
Number of Aircraft Traffics and Passengers Arrived and Departure Via Pinang Kampai Airport of Dumai, 2014

BULAN Month	PESAWAT (UNIT) Aircraft		PENUMPANG (ORANG) Passengers			
	DATANG Arrival	BERANGKAT Departure	DATANG Arrival	BERANGKAT Departure	TRANSIT Transite	
(1)	(2)	(3)	(4)	(5)	(6)	
JANUARI	2	2	2	2	0	
FEBRUARI	26	26	408	338	0	
M A R E T	11	11	17	13	0	
A P R I L	34	34	128	105	0	
M E I	22	22	105	115	0	
J U N I	77	77	408	391	0	
J U L I	113	113	1,540	989	557	
AGUSTUS	64	64	1,850	2,258	452	
SEPTEMBER	38	38	1,144	1,104	309	
OKTOBER	54	54	1,386	1,554	21	
NOPEMBER	44	44	1,717	1,669	35	
DESEMBER	51	51	2,171	2,087	11	
JUMLAH	2014					
<i>Total</i>	2013	617	623	20,852	22,116	8,580
	2012	573	573	21,320	22,163	8,952
	2011	795	795	24,800	24,533	9,442
	2010	585	585	25,256	25,643	10,869

Sumber : Bandara Udara Pinang Kampai Dumai
 Source : Pinang Kampai Airport of Dumai

Transportation & Communication

Tabel : 8.3.2 Jumlah Barang, Bagasi dan Pos Paket Yang Dibongkar dan Dimuat Melalui Bandar Udara Pinang Kampai (Kg) Tahun 2014
Number of Freight, Bagages and Parcels Loaded and Unloaded Via Pinang Kampai Air Port (Kg), 2014

BULAN Month	BARANG Cargo		BAGASI Baggage		POS PAKET Parcels Post		
	BONGKAR Unloaded	MUAT Loaded	BONGKAR Unloaded	MUAT Loaded	BONGKAR Unloaded	MUAT Loaded	
(1)	(2)	(3)	(4)	(5)	(6)	(7)	
JANUARI	0	0	0	0			
FEBRUARI	0	0	2,039	2,306			
M A R E T	0	0	0	0			
A P R I L	0	0	410	325			
M E I	693	0	1,424	1,155			
J U N I	1,284	0	5,528	5,715			
J U L I	1,162	706	13,689	11,918			
AGUSTUS	2,136	340	262,779	31,164			
SEPTEMBER	1,475	213	15,448	9,597			
OKTOBER	490	0	12,698	11,584			
NOPEMBER	1,480	0	15,380	12,466			
DESEMBER	1,044	0	18,947	17,670			
JUMLAH	2014						
Total	2013	65,486	9,192	257,022	249,696	0	0
	2012	93,236	11,596	290,804	256,849	0	0
	2011	107,074	22,774	319,043	415,432	0	0

Sumber : Bandara Udara Pinang Kampai Dumai

Source : Pinang Kampai Airport of Dumai

Tabel : 8.4.1 Banyaknya Kendaraan Bermotor Yang Terdaftar
Table : 8.4.1 Menurut Jenisnya Tahun 2009 - 2014
Number of Registered Vehicles by Type, 2009 - 2014

JENIS KENDARAAN <i>Type of Vehicles</i>	2009	2010 *)	2011 **)	2012 **)	2013	2014
(1)	(2)	(3)	(4)	(5)	(6)	(7)
1. MOBIL PENUMPANG <i>Passengers Vehicles</i>	2,476	2,476	355	392	8,106	8,723
2. MOBIL BEBAN <i>Truck</i>	5,973	5,973	130	60	4,809	5,493
3. MOBIL BUS <i>Bus</i>	6,013	6,013	3	0	134	136
4. SEPEDA MOTOR <i>Motorcycle</i>	55,441	55,441	13,405	9,547	48,086	49,838
JUMLAH <i>Total</i>	69,903	69,903	13,893	9,999	61,135	64,190

Sumber : POLRES Dumai

Source : Resort Police at Dumai

Transportation & Communication

Tabel : 8.4.2 Banyaknya Surat Izin Yang Dikeluarkan oleh Polres Dumai Menurut Jenis SIM, Tahun 2010-2014

Number of Driving Lisence Given Out in Resort Police of Dumai by Type, 2010 - 2014

JENIS SIM <i>Type of License</i>	2010	2011	2012	2013	2014
(1)	(2)	(3)	(4)	(5)	(6)
1. SIM A	3,941	3,991	5,497	5,748	5,839
2. SIM C	10,873	9,020	14,668	14,510	12,104
3. SIM B.1	576	1,567	1,070	1,110	930
4. SIM B.2	231	824	402	445	390
JUMLAH <i>Total</i>	15,621	15,402	21,637	21,813	19,263

Sumber : POLRES Dumai

Source : Resort Police at Dumai

Tabel : 8.4.3 Banyaknya Bus dan Penumpang Yang Keluar/Masuk Melalui Terminal Bus Dumai Tahun 2008 - 2013
Number of The Arrival/Departure Passengers and Buses Via Dumai Bus Station , 2008-2013

TAHUN <i>Year</i>	BUS/ KENDARAAN <i>Buses</i>		PENUMPANG <i>Passengers</i>	
	BERANGKAT <i>Departure</i>	DATANG <i>Arrival</i>	BERANGKAT <i>Departure</i>	DATANG <i>Arrival</i>
(1)	(2)	(3)	(4)	(5)
2008	17,867	16,380	137,907	126,695
2009	22,783	22,588	234,239	224,292
2010	21,416	20,614	234,639	230,503
2011	15,460	15,464	149,734	155,692
2012	13,725	13,725	174,680	176,902
2013	13	13	116	116

Sumber : Dinas Perhubungan Kota Dumai

Source : *Transportation Service of Dumai Municipality*

Transportation & Communication

Tabel : 8.4.4 Banyaknya Kendaraan Bermotor Yang Wajib Uji di Kota Dumai, Akhir Tahun 2012

Number of Vehicles for Compulsory Tested In Dumai Municipality, End of 2012

JENIS KENDARAAN <i>Kind of Automotive</i>	Sifat kendaraan			Jumlah Taman Kendaraan	Realisasi Uji (*)
	Umum	Tidak Umum	Pemerintah		
(1)	(2)	(3)	(4)	(5)	(6)
1. SEPEDA MOTOR					
2. MOBIL PENUMPANG					
a. Taxi	9	-	-	9	9
b. Oplet	616	-	-	616	446
c. Rental	-	309	-	309	265
d. Bajaj/ Becak motor	-	-	-	-	-
3. MOBIL BUS					308
a. Otobus	83	74	4	161	-
b. Minibus	40	22	2	64	-
4. MOBIL BARANG					
a. Pick Up		2,980	32	3,012	3,313
b. Box/ Wagon	3	88	-	91	118
c. Truck As II	219	981	2	1,202	1,875
d. Truck As III	459	476	-	935	1,288
e. Truck As IV	20	3	-	23	68
f. Mobil Tangki As II	88	260	-	348	427
g. Mobil Tangki As III	522	215	-	737	1,484
h. Mobil Tangki As IV	33	1	-	34	142
i. Traktor Head					42
5. KERETA TEMPELAN		60	-	60	12
6. KERETA GANDENGAN					
7. KENDARAAN LAINNYA		57	6	63	-
JUMLAH					
<i>Total</i>	2,092	5,526	46	7,664	9,797

Sumber : Dinas Perhubungan Kota Dumai

Source : *Transportation Service of Dumai Municipality*

Keterangan: *) - merupakan data tahun 2010

Tabel : 8.5.1 **Lalu Lintas Surat Yang Diterima dan Dikirimkan**
Melalui Kantor Pos Dumai Setiap Bulannya Tahun 2014
Number of Letters Received and Sent by Post Office of Dumai per Month, 2014

BULAN <i>Month</i>	SURAT KILAT KHUSUS <i>Eveemight Delivery Letters</i>		PAKET POS BIASA <i>Regular Percels Post</i>		PAKET POS KILAT KHUSUS <i>Eveemight Percels Post</i>		
	Dikirim <i>Sent</i>	Diterima <i>Received</i>	Dikirim <i>Sent</i>	Diterima <i>Received</i>	Dikirim <i>Sent</i>	Diterima <i>Received</i>	
(1)	(2)	(3)	(4)	(5)	(6)	(7)	
JANUARI	13,654	70,639	673	2,102	281	342	
FEBRUARI	12,041	69,473	589	2,094	243	450	
M A R E T	14,093	67,354	547	2,012	226	334	
A P R I L	11,628	67,173	683	2,267	265	367	
M E I	12,332	69,005	503	2,001	209	232	
J U N I	21,175	77,534	682	2,298	270	312	
J U L I	23,334	66,129	998	2,549	541	461	
AGUSTUS	16,778	77,814	460	2,513	357	409	
SEPTEMBER	11,832	72,141	516	2,232	353	242	
OKTOBER	13,049	71,057	528	2,230	319	355	
NOPEMBER	11,541	64,604	565	2,142	323	328	
DESEMBER	12,723	74,341	714	2,498	390	469	
JUMLAH <i>Total</i>	2014	174,180	847,264	7,458	26,938	3,777	4,301
	2013	152,160	738,535	6,527	23,470	3,289	3,740
	2012	126,114	701,935	8,299	22,024	3,196	3,453

Sumber : Kantor Pos Dumai

Source : The Post Office of Dumai Municipality

Transportation & Communication

Tabel : 8.5.2 Jumlah Surat EMS Yang Diterima dan Dikirim Melalui Kantor Pos Dumai Tahun 2014

Number of EMS Received and Sent by Pos Office of Dumai, 2014

BULAN <i>Month</i>	EMS / KIRIMAN KELUAR NEGERI	
	Dikirim <i>Sent</i>	Diterima <i>Received</i>
(1)	(2)	(3)
JANUARI	49	11
FEBRUARI	52	9
M A R E T	38	21
A P R I L	33	7
M E I	45	13
J U N I	25	15
J U L I	39	18
AGUSTUS	22	6
SEPTEMBER	35	19
OKTOBER	24	14
NOPEMBER	36	23
DESEMBER	44	8
JUMLAH <i>Total</i>	2014	164
	2013	105
	2012	226

Sumber : Kantor Pos Dumai

Source : *The Post Office of Dumai Municipality*

Tabel : 8.6.1 Banyaknya Hotel di Kota Dumai Menurut Kecamatan Tahun 2014
Table : 8.6.1 Number of Hotels in Dumai by District, 2014

KECAMATAN <i>District</i>	HOTEL BERBINTANG <i>Classsified</i>	HOTEL MELATI <i>Non Classfied</i>	JUMLAH <i>Total</i>
(1)	(2)	(3)	(4)
1. BUKIT KAPUR	0	1	1
2. MEDANG KAMPAI	0	0	0
3. SUNGAI SEMBILAN	0	0	0
4. DUMAI BARAT	0	3	3
5. DUMAI TIMUR	0	7	7
6. DUMAI KOTA	3	10	13
7. DUMAI SELATAN	0	1	1
JUMLAH <i>Total</i>	2014	3	22
	2013	3	22
	2012	3	20
	2011	3	19

Sumber : BPS Kota Dumai

Source : Central Board of Statistics, Dumai Municipality

Transportation & Communication

Tabel : 8.6.2 Banyaknya Kamar dan Tempat Tidur Hotel Menurut Statusnya di Kota Dumai Tahun 2014

Number of Hotels Rooms and Beds by Status and District in Dumai Municipality, 2014

KECAMATAN <i>District</i>	HOTEL BERBINTANG <i>Classified</i>		HOTEL MELATI <i>Non Classified</i>		
	KAMAR <i>Rooms</i>	TEMPAT TIDUR <i>Beds</i>	KAMAR <i>Rooms</i>	TEMPAT TIDUR <i>Beds</i>	
(1)	(2)	(3)	(4)	(5)	
1. BUKIT KAPUR	0	0	21	21	
2. MEDANG KAMPAI	0	0	0	0	
3. SUNGAI SEMBILAN	0	0	0	0	
4. DUMAI BARAT	0	0	85	133	
5. DUMAI TIMUR	0	0	151	299	
6. DUMAI KOTA	290	487	279	469	
7. DUMAI SELATAN	0	0	29	44	
JUMLAH <i>Total</i>	2014	290	487	565	966
	2013	290	487	565	966
	2012	276	433	469	799
	2011	276	447	459	818

Sumber : BPS Kota Dumai

Source : Central Board of Statistics, Dumai Municipality

Tabel : 8.6.3 Banyaknya Kedatangan dan Keberangkatan Warga Negara Asing Melalui Kantor Imigrasi Dumai Setiap Bulannya Tahun 2014
Number of Foreign Visitors in Dumai via Imigrasi Office of Dumai Each Month, 2014

BULAN <i>Month</i>	KEDATANGAN <i>Arrival</i>	KEBERANGKATAN <i>Departure</i>
(1)	(2)	(3)
JANUARI	1,032	892
FEBRUARI	1,013	1,150
M A R E T	1,018	1,161
A P R I L	637	750
M E I	815	1,267
J U N I	1,614	1,371
J U L I	2,597	567
AGUSTUS	2,934	1,098
SEPTEMBER	870	921
OKTOBER	1,105	1,208
NOPEMBER		
DESEMBER		
JUMLAH <i>Total</i>	2014	
	2013	
	13,904	13,781

Sumber : Kantor Imigrasi Dumai
 Source : *Imigrasi Office, Dumai*

Transportation & Communication

Tabel : 8.6.4 **Potensi Pariwisata Kota Dumai Dirinci Menurut Jenis dan Jarak dari Pusat Kota Tahun 2013**
Dumai Tourism Object by Kind and Distance from Downtown, 2013

JENIS <i>Kind</i>	LOKASI <i>Location</i>	JARAK <i>Distance</i> (KM)
(1)	(2)	(3)
A. Wisata Alam		
1. Hutan Wisata Bunga Tujuh	Jl. Soekarno Hatta (Jl. Lintas Dumai Duri)	± 3
2. Penangkaran Harimau Hutan Senepis	Kelurah Basilam Baru, Kecamatan Sungai Sembilan	± 25
3. Kuala Sungai Dumai	Pusat Kota Dumai	± 2
4. Pantai Teluk Makmur	Jl. Lintas Dumai Sungai Pakning (Kelurahan Teluk Makmur)	± 10
5. Pantai Purnama	Jl. Batu Bintang (Kelurahan Purnama)	± 7
6. Danau Wisata Bunga Tujuh	Jl. Soekarno Hatta (Jl. Lintas Dumai Duri)	± 3
7. Pesona Bukit Seludung	Jl. Lintas Dumai Sungai Pakning (Kelurahan Pelintung)	± 25
8. Pantai Peranginan Puak	Jl. Lintas Dumai Sungai Pakning (Kelurahan Pelintung)	± 10
B. Wisata Sejarah		
1. Makam Pawang Lion	Jl. Lintas Dumai Sungai Pakning (Kelurahan Pelintung)	± 20
2. Makam Keramat Datuk Delau	Kelurahan Teluk Makmur	± 13
3. Perigi Tuk Kurus	Komplek Pertamina Bukit Datuk	± 5
4. Batu Telapak Harimau Sakti	Jl. Lintas Dumai Sungai Pakning (Kelurahan Pelintung)	± 15
5. Keramat Cengal Sakti	Jl. Teduh gg. Cengal Pangkalan sesai	± 4
6. Makam Tuk Kedondong	Komplek PT Patra Dock	± 5
7. Makam Tuk Syech Umar	Jl. Syeh Umar	± 2
8. Pesanggrahan Putri Tujuh	Jl. Putri Tujuh Komplek Kilang Pertamina	± 2
C. Wisata Agama		
1. Kelenteng	Jl. Kelakap Tujuh	± 6
2. Masjid Raya	Jl. Soekarno Hatta (Jl. Lintas Dumai Duri)	± 15
3. Persulukan Nasabandiyah	Jl. Soekarno Hatta (Jl. Lintas Dumai Duri)	± 5

Sumber : Dinas Pariwisata Kota Dumai

Source : *Tourism Bord, Dumai Municipality*

LANJUTAN TABEL *Continued Table* 8.6.4

JENIS <i>Kind</i>	LOKASI <i>Location</i>	JARAK <i>Distance</i> (KM)
(1)	(2)	(3)
D. Wisata Olah Raga		
1. Lapangan Golf Cevron	Jl. Soekarno Hatta (Komplek Cevron)	± 3
2. Lapangan Golf PTGC	Jl. Bukit Datuk (Komplek Pertamina)	± 3
3. Kolam Renang Simanalagi	Jl. Soekarno Hatta (Jl. Lintas Dumai Duri)	± 12
4. Kolam Renang Bukit Datuk	Jl. Bukit Datuk (Komplek Pertamina)	± 3
5. Kolam Renang Bukit Jin	Jl. Soekarno Hatta (Komplek Cevron)	± 4
6. Kolam Pancing Patra	Jl. Bukit Datuk	± 3
7. Kolam Pancing Idola	Jl. Bukit Timah	± 7
E. Wisata Tirta		
1. Taman Wahana Tirta	Jl. Soekarno Hatta (Komplek Cevron)	± 4
2. Mina Patra	Jl. Bukit Datuk (Komplek Pertamina)	± 3
3. Expressionisme Spiritual Endong	Kelurahan Purnama	± 7
F. Wisata Belanja		
1. Pasar Lepin	Jl. Jendral Sudirman	± 1
2. Pasar Senggol	Jl. Jendral Sudirman	± 1
3. Pasar Bunda Sri Mersing	Jl. Sultan Hasanuddin	± 2
4. Plaza Dumai	Jl. Jendral Sudirman	± 1

Sumber : Dinas Pariwisata Kota Dumai

Source : *Tourism Bord, Dumai Municipality*

Transportation & Communication

Tabel : 8.6.5 Banyaknya Kejadian Kebakaran Di Kota Dumai Dirinci Menurut Bulan dan Lokasi Tahun 2014

Number of Fire Accident by Month and Location in Dumai Municipality, 2014

BULAN <i>Month</i>	PEMU- KIMAN <i>Settlement</i>	PERTO- KOAN <i>Shops</i>	GUDANG/ KAPAL <i>Warehouse/ Ship</i>	PASAR/ KIOS <i>Markets</i>	HOTEL <i>Hotel</i>	HUTAN <i>Forest</i>	GEDUNG/ KANTOR <i>Building/Of fice</i>	LAIN - LAIN
(1)	(2)	(3)	(4)	(5)	(6)	(7)	(8)	(9)
JANUARI	0	0	0	0	0	0	0	0
FEBRUARI	0	0	0	0	0	0	0	0
M A R E T	4	1	0	0	0	0	0	0
A P R I L	1	0	0	0	0	0	0	0
M E I	0	0	0	0	0	0	0	0
J U N I	2	0	0	1	0	0	0	0
J U L I	0	1	0	0	0	0	0	0
AGUSTUS	2	0	0	0	0	0	0	0
SEPTEMBER	3	0	0	0	0	0	0	0
OKTOBER	1	0	0	0	0	0	0	0
NOPEMBER	3	0	0	0	0	0	0	0
DESEMBER	0	0	0	0	0	0	0	1
JUMLAH <i>Total</i>	16	2	0	1	0	0	0	1

Sumber : Badan Penanggulangan Bencana Daerah Kota Dumai

Source : National Disaster Management Authority of Dumai

Tabel : 8.6.6 Banyaknya Kejadian Kebakaran Di Kota Dumai Dirinci Menurut Kecamatan dan Lokasi Tahun 2014
Number of Fire Accident by District an Location in Dumai Municipality, 2014

KECAMATAN District	PEMU- KIMAN <i>Settlement</i>	PERTO- KOAN <i>Shops</i>	GUDANG / KAPAL <i>Warehouse/ Ship</i>	PASAR/ KIOS <i>Markets</i>	HOTEL <i>Hotel</i>	HUTAN <i>Forest</i>	GEDUNG/ KANTOR <i>Building/Of fice</i>	LAIN - LAIN
(1)	(2)	(3)	(4)	(5)	(6)	(7)	(8)	(9)
1. BUKIT KAPUR	0	0	0	0	0	0	0	0
2. MEDANG KAMPAI	0	0	0	0	0	0	0	0
3. SUNGAI SEMBILAN	0	0	0	0	0	0	0	0
4. DUMAI TIMUR	7	0	0	0	0	0	0	1
5. DUMAI BARAT	5	2	1	0	0	0	0	0
6. DUMAI KOTA	1	0	0	0	0	0	0	0
7. DUMAI SELATAN	2	1	0	0	0	0	0	0
JUMLAH <i>Total</i>	15	3	1	0	0	0	0	1

Sumber : Badan Penanggulangan Bencana Daerah Kota Dumai
 Source : National Disaster Management Authority of Dumai



**KEUANGAN &
KOPERASI**

Finance and Cooperative

<http://duniaekonomi.go.id>

9. Keuangan dan Koperasi

9.1. Perbankan

Dana dari masyarakat yang berhasil dihimpun oleh perbankan pada akhir tahun 2014 berjumlah 46.240,73 milliar rupiah yang terdiri dari Giro sebesar 5.613,14 milliar rupiah, Deposito 11.741,65 milliar dan Tabungan 28.885,98 milliar rupiah.

Sementara itu pada akhir tahun 2014 pemberian kredit perbankan mencapai 79.229,81 milliar rupiah. Disisi lain pinjaman perbankan tahun 2014 menurut sektor ekonomi terbesar diberikan ke sektor perdagangan, restoran dan hotel 29.579,19 milliar rupiah dan sektor industri pengolahan 22.450,17 milliar rupiah.

9.2. Keuangan Daerah

Sesuai dengan Kepmendagri no. 13 th 2006, Dalam perencanaan anggaran dan belanja daerah pemerintah menganut prinsip berimbang dan dinamis. Realisasi pendapatan Kota Dumai pada tahun 2014 berjumlah 1.260,57 miliar rupiah, sedangkan realisasi belanja berjumlah 1.291,02 milliar rupiah terdiri dari belanja operasi sebesar 907,84 miliar rupiah dan belanja modal sebesar 383,17 miliar rupiah.

9. Finance, Price and Cooperative

9.1. Banking

At the end of 2014 public funds were 46,240.73 billion rupiahs consists of demand deposits 5,613.14 billion rupiahs, deposits 11,741.65 billion rupiahs and 28,885.98 billion rupiahs savings.

Regarding banking services at the end of 2014 reached 79,229.81 billion rupiahs. The biggest utilization of loan classified into: trade, restaurants and hotels sector 29,579.19 billions rupiahs, and manufacturing industry sector 22.450,17 billions rupiahs.

9.2. Regional Finance

Based on Kepmendagri no. 13 th 2006, In the planning of the state budget the government adapts a balanced and dynamic budget principle. The realization of receipt of Dumai in 2014 was 1,260.57 billion rupiahs, while the realization of expenditure of Dumai in 2013 was 1,291.02 billion rupiahs consists of direct expenditure was 907.84 billion rupiahs and capital expenditure was 383.17 billion rupiahs.

9.3. Koperasi

Kebijakan pemerintah dibidang perkoperasian adalah mengarahkan dan meningkatkan peranan serta kemampuan usaha koperasi. Dalam tahun 2014 terdapat 205 koperasi di Kota Dumai yang terdiri dari 2 koperasi unit desa dengan anggota 371 orang dan koperasi serba usaha berjumlah 168 dengan anggota 14.251 orang.

9.3. Cooperatives

In order to direct and improve the role of cooperative the government create a policy by making some efforts to give some facilities to domestic and make them involve to the cooperative in those activities. In 2014 there were 205 legalized cooperative in Dumai they were 2 village unit cooperatives which was 371 cooperative members and 168 other cooperative which was 14,251 cooperative members.

Tabel : 9.1.1 Posisi Simpanan Masyarakat Rupiah Dan Valuta Asing Bank Umum Dan BPR Menurut Bulan (Jutaan Rupiah) Tahun 2014
Outstanding of Private Deposit in Rupiah and Foreign Currency of Comercial and Rural Bank By Month (Million of Rp), 2014

BULAN <i>Month</i>	GIRO <i>Demand Deposits</i>	TABUNGAN <i>Savings</i>	DEPOSITO <i>Deposits</i>	JUMLAH <i>Total</i>
(1)	(2)	(3)	(4)	(5)
JANUARI	407,973	2,407,205	881,247	3,696,425
FEBRUARI	412,127	2,393,113	897,733	3,702,973
M A R E T	408,913	2,436,761	905,133	3,750,807
A P R I L	414,890	2,439,337	908,078	3,762,305
M E I	452,741	2,398,078	939,968	3,790,787
J U N I	581,814	2,355,448	995,949	3,933,211
J U L I	444,278	2,392,034	1,026,734	3,863,046
AGUSTUS	509,595	2,397,423	1,021,608	3,928,626
SEPTEMBER	572,208	2,383,883	1,049,011	4,005,102
OKTOBER	520,253	2,378,060	1,040,209	3,938,522
NOPEMBER	459,048	2,341,518	1,052,660	3,853,226
DESEMBER	429,296	2,563,125	1,023,322	4,015,743

Sumber : Kantor Bank Indonesia Pekanbaru
 Source : *Office of Bank Indonesia, Pekanbaru*

Finance and Cooperative

Tabel : 9.1.2 Kredit Perbankan Menurut Jenis Penggunaan (Jutaan Rupiah) Tahun 2014
Banks Credit by Kind of Utilization (In Million Rupiahs), 2014

BULAN <i>Month</i>	MODAL KERJA <i>Job Capital</i>	INVESTASI <i>Investment</i>	KONSUMSI <i>Consumption</i>	JUMLAH <i>Total</i>
(1)	(2)	(3)	(4)	(5)
JANUARI	5,820,898	1,056,401	1,528,445	8,405,744
FEBRUARI	5,423,606	1,028,575	1,561,886	8,014,067
M A R E T	5,799,539	1,013,165	1,556,951	8,369,655
A P R I L	5,819,801	1,015,250	1,575,840	8,410,891
M E I	3,287,592	970,170	1,620,867	5,878,629
J U N I	4,074,505	1,003,744	1,640,259	6,718,508
J U L I	4,233,457	1,749,556	1,695,182	7,678,195
AGUSTUS	2,069,969	1,775,434	1,633,507	5,478,910
SEPTEMBER	1,525,931	1,791,982	1,660,770	4,978,683
OKTOBER	1,557,132	1,911,255	1,676,958	5,145,345
NOPEMBER	1,527,060	1,923,915	1,708,233	5,159,208
DESEMBER	1,379,973	1,877,921	1,734,087	4,991,981

Sumber : Kantor Bank Indonesia Pekanbaru

Source : Office of Bank Indonesia, Pekanbaru

Tabel : 9.1.3 Pinjaman Perbankan Menurut Sektor Ekonomi
Table (Jutaan Rupiah) Tahun 2014
Banks Credit by Economic Sector (In Million Rupiahs), 2014

BULAN <i>Month</i>	PERTANI- AN <i>Agriculture</i>	PERTAM- BANGAN <i>Mining</i>	INDUSTRI PENGO- LAHAN <i>Manufacturing Industries</i>	LISTRIK, GAS DAN AIR BERSIH <i>Electricity, Gas and Water</i>	KONS- TRUKSI <i>Construction</i>	PERDAGAN GAN, RESTORAN DAN HOTEL <i>Trade, Restaurants and Hotels</i>
(1)	(2)	(3)	(4)	(5)	(6)	(7)
JANUARI	74,674	286,608	2,014,958	990	77,800	4,216,294
FEBRUARI	78,330	271,242	1,651,534	1,117	71,601	4,168,344
M A R E T	79,933	264,096	1,654,793	1,099	78,233	4,524,734
A P R I L	81,737	259,681	1,753,161	1,198	77,545	4,458,665
M E I	81,311	257,427	1,575,000	1,297	69,923	2,097,481
J U N I	87,344	257,556	1,324,587	1,300	69,421	3,137,617
J U L I	92,525	251,112	1,892,559	1,549	71,539	3,474,164
AGUSTUS	95,276	250,975	2,043,569	1,633	88,945	1,171,266
SEPTEMBER	96,468	265,422	2,131,764	1,804	115,879	511,493
OKTOBER	96,150	270,930	2,192,601	1,864	114,377	598,434
NOPEMBER	97,398	271,640	2,168,524	2,116	107,943	605,874
DESEMBER	97,002	216,293	2,047,123	2,121	74,576	614,825

Sumber : Kantor Bank Indonesia Pekanbaru
 Source : *Office of Bank Indonesia, Pekanbaru*

LANJUTAN TABEL *Continued Table 9.1.3*

BULAN <i>Month</i>	PENGANGKUTAN, PERGUDANGAN DAN KOMUNI KASI <i>Transportation, Warehousing and Communication</i>	JASA-JASA DUNIA USAHA <i>Business Services</i>	JASA-JASA SOSIAL MASYARAKAT <i>Public Social Service</i>	LAIN-LAIN <i>Others</i>	JUMLAH Total
(1)	(8)	(9)	(10)	(11)	(12)
JANUARI	66,782	28,314	110,879	1,528,445	8,405,744
FEBRUARI	67,895	28,133	113,986	1,561,885	8,014,067
M A R E T	68,378	26,257	115,181	1,556,951	8,369,655
A P R I L	66,383	25,493	111,188	1,575,840	8,410,891
M E I	65,429	21,975	87,919	1,620,867	5,878,629
J U N I	84,714	23,481	92,227	1,640,261	6,718,508
J U L I	86,083	25,903	87,579	1,695,182	7,678,195
AGUSTUS	82,375	23,723	87,640	1,633,508	5,478,910
SEPTEMBER	84,605	23,376	87,102	1,660,770	4,978,683
OKTOBER	84,891	23,153	85,988	1,676,957	5,145,345
NOPEMBER	85,986	24,299	87,196	1,708,232	5,159,208
DESEMBER	94,418	23,958	87,579	1,734,086	4,991,981

Sumber : Kantor Bank Indonesia Pekanbaru

Source : Office of Bank Indonesia, Pekanbaru

Tabel : 9.2.1 Anggaran dan Realisasi APBD Kota Dumai Tahun 2014
Table Budget and Realization of APBD Dumai Municipality, 2014

URAIAN	Jumlah Anggaran (Rp)	Jumlah Realisasi (Rp)
(1)	(2)	(3)
I. PENDAPATAN DAERAH	1,257,779,673,256.71	967,085,429,695.56
A. PENDAPATAN ASLI DAERAH	150,343,843,003.50	153,223,679,194.87
Pajak Daerah	51,070,981,687.50	59,239,052,067.00
Retribusi Daerah	45,737,915,000.00	25,666,742,448.54
Hasil Pengelolaan Kekayaan Daerah Yang Dipisahkan	1,484,470,316.00	3,068,167,380.00
Lain - lain Pendapatan yang sah	52,050,476,000.00	65,249,717,299.33
B. PENDAPATAN TRANSFER	1,058,079,425,219.70	1,046,192,617,476.28
Transfer Pemerintah Pusat - Dana Perimbangan	923,186,173,997.00	904,432,419,034.00
- Dana Bagi Hasil Pajak	48,197,914,186.00	47,150,248,211.00
- Dana Bagi Hasil Sumber - Daya Alam	515,147,766,811.00	497,441,677,823.00
- Dana Alokasi Umum	359,840,493,000.00	359,840,493,000.00
- Dana Alokasi Khusus		
Transfer Pemerintah Pusat - Lainnya	69,830,199,000.00	69,830,199,000.00
Transfer Pemerintah Provinsi	65,063,052,222.70	71,929,999,442.28
C. LAIN-LAIN PENDAPATAN YANG SAH	49,356,405,033.51	61,154,372,149.00
Pendapatan Hibah		
Dana Tunjangan Pendidikan		
Pendapatan Lainnya yang Sah	49,356,405,033.51	61,154,372,149.00
II. BELANJA DAERAH	1,395,354,175,489.62	1,291,017,065,761.92
A. BELANJA OPERASI	987,341,940,045.62	907,846,476,223.92
Belanja Pegawai	608,790,265,052.62	583,385,365,310.00
Belanja Barang	354,701,742,393.00	308,684,369,795.92
Belanja Bunga	0.00	0.00

LANJUTAN TABEL *Continued Table 9.2.1*

URAIAN	Jumlah Anggaran (Rp)	Jumlah Realisasi (Rp)
(1)	(2)	(3)
Belanja Subsidi	0.00	0.00
Belanja Hibah	20,261,000,000.00	13,543,818,238.00
Belanja Bantuan Sosial	2,000,000,000.00	789,900,000.00
Belanja Bantuan Keuangan	1,588,932,600.00	1,443,022,880.00
B. BELANJA MODAL	407,512,235,444.00	383,170,589,538.00
Belanja Tanah	1,575,000,000.00	1,251,940,100.00
Belanja Peralatan dan Mesin	59,551,785,417.00	55,056,656,309.00
Belanja Gedung dan Bangunan	84,243,175,254.00	73,607,302,525.00
Belanja Jalan, Irigasi dan Jaringan	258,319,908,813.00	249,497,916,639.00
Belanja Aset Tetap lainnya	3,822,365,960.00	3,756,773,965.00
C. BELANJA TIDAK TERDUGA	500,000,000.00	0.00
III. TRANSFER	0.00	0.00
A. TRANSFER BAGI HASIL KE DESA	0.00	0.00
Bagi Hasil Pajak	0.00	0.00
Bagi Hasil Retribusi	0.00	0.00
Bagi Hasil Pendapatan lainnya	0.00	0.00

LANJUTAN TABEL *Continued Table* 9.2.1

URAIAN	Jumlah Anggaran (Rp)	Jumlah Realisasi (Rp)
(1)	(2)	(3)
IV. PEMBIAYAAN	205,224,690,403.41	205,224,690,403.41
A. PENERIMAAN PEMBIAYAAN DAERAH	243,545,210,403.41	243,545,210,403.41
SILPA Tahun Anggaran Sebelumnya	243,545,210,403.41	243,545,210,403.41
Penerimaan Kembali Pemberian Pinjaman	0.00	0.00
B. PENGELUARAN PEMBIAYAAN DAERAH	38,320,520,000.00	38,320,520,000.00
Pembentukan Dana Cadangan	0.00	0.00
Penyertaan Modal (Investasi) Pemerintah Daerah	38,320,520,000.00	38,320,520,000.00
Pembayaran Pokok Utang	0.00	0.00
Pemberian Pinjaman Daerah		
Sisa Lebih Pembiayaan Anggaran (SILPA)	67,650,188,170.50	205,224,690,403.41

Finance and Cooperative

Tabel : 9.3.1 Banyaknya Koperasi di Kota Dumai Menurut Kecamatan dan Jenisnya Tahun 2014

Number of Cooperation in Dumai Municipality by District and Type, 2014

JENIS KOPERASI <i>Type</i>	KECAMATAN <i>District</i>							JUMLAH <i>Total</i>	
	BUKIT KAPUR	MEDANG KAMPAI	SUNGAI SEMBILAN	DUMAI BARAT	DUMAI TIMUR	DUMAI SELATAN	DUMAI KOTA		
(1)	(2)	(3)	(4)	(5)	(6)	(5)	(6)	(7)	
1. K U D <i>Village Cooperation</i>	-	-	2	-	-	-	-	2	
2. KERAJINAN <i>Creativity</i>	-	-	-	-	-	-	-	-	
3. KONSUMSI <i>Consumption</i>	-	-	-	-	-	-	-	-	
4. SIMPAN PINJAM	-	-	-	-	-	-	-	-	
5. FUNGSIONAL <i>Functional</i>	5	1	-	10	13	4	2	35	
6. SERBA USAHA	18	15	36	22	48	23	42	168	
7. LAINNYA <i>Others</i>	-	-	-	-	-	-	-	-	
JUMLAH <i>Total</i>	2014	23	16	38	32	61	27	44	205
	2013	22	16	33	31	61	43	26	232

Sumber : Dinas Koperasi, UKM dan Pemberdayaan Masyarakat

Source : *Cooperatives, Small & Medium enterprises and empowering community board of Dumai Municipality*

Tabel 9.3.2 Banyaknya Anggota Koperasi Menurut Kecamatan dan Jenisnya Tahun 2014

Number of Members Cooperation by District and Type, 2014

JENIS KOPERASI <i>Type</i>	KECAMATAN							Jumlah <i>Total</i>	
	<i>District</i>								
	BUKIT KAPUR	MEDANG KAMPAI	SUNGAI SEMBILAN	DUMAI BARAT	DUMAI TIMUR	DUMAI SELATAN	DUMAI KOTA		
(1)	(2)	(3)	(4)	(5)	(6)	(5)	(6)	(7)	
1. K U D <i>Village Cooperation</i>	-	-	371	-	-	-	-	371	
2. KERAJINAN <i>Creativity</i>	-	-	-	-	-	-	-	-	
3. KONSUMSI <i>Consumption</i>	-	-	-	-	-	-	-	-	
4. SIMPAN PINJAM	-	-	-	-	-	-	-	-	
5. FUNGSIONAL <i>Functional</i>	903	123	-	482	2,720	247	136	4,611	
6. SERBA USAHA	983	1,643	1,444	1,010	2,972	2,377	3,822	14,251	
7. LAINNYA <i>Others</i>	-	-	-	-	-	-	-	-	
JUMLAH <i>Total</i>	2014	1,886	1,766	1,815	1,492	5,692	2,624	3,958	19,233
	2013	1,911	1,734	1,490	1,463	6,180	3,181	2,576	18,535

Sumber : Dinas Koperasi, UKM dan Pemberdayaan Masyarakat

Source : Cooperatives, Small & Medium enterprises and empowering community board of Dumai Municipality

Finance and Cooperative

Tabel 9.3.3 Banyaknya Simpanan Koperasi Menurut Kecamatan dan Jenisnya (Ribuan Rupiah) Tahun 2014
Table Number of Saving Cooperation by District and Type (000 Rp), 2014

JENIS KOPERASI <i>Type</i>	KECAMATAN <i>District</i>							JUMLAH <i>Total</i>	
	BUKIT KAPUR	MEDANG KAMPAL	SUNGAI SEMBILAN	DUMAI BARAT	DUMAI TIMUR	DUMAI SELATAN	DUMAI KOTA		
(1)	(2)	(3)	(4)	(5)	(6)	(5)	(6)	(7)	
1. K U D <i>Village Cooperation</i>	-	-	-	-	-	-	-	-	
2. KERAJINAN <i>Creativity</i>	-	-	-	-	-	-	-	-	
3. KONSUMSI <i>Consumption</i>	-	-	-	-	-	-	-	-	
4. SIMPAN PINJAM	-	-	-	-	-	-	-	-	
5. FUNGSIONAL <i>Functional</i>	1,381,136.57	60,969.20	-	1,666,236.81	6,728,888.04	439,336.55	405,436.20	10,682,003.37	
6. SERBA USAHA	631,253.34	2,687,440.42	875,283.65	523,528.80	8,742,007.50	8,420,095.87	10,049,562.70	31,929,172.28	
7. LAINNYA <i>Others</i>	-	-	-	-	-	-	-	-	
JUMLAH <i>Total</i>	2014	2,012,389.91	2,748,409.62	875,283.65	2,189,765.61	15,470,895.54	8,859,432.42	10,454,998.90	42,611,175.65

Sumber : Dinas Koperasi, UKM dan Pemberdayaan Masyarakat

Source : Cooperatives, Small & Medium enterprises and empowering community board of Dumai Municipality

Tabel : 9.4.1 Realisasi Penerimaan Pajak Kota Dumai (Rp 000), Tahun 2013-2014
 Table

The Realization and Growth of Tax Receipt in Dumai Municipality (Rp 000), 2013-2014

URAIAN <i>Illustration</i>	2013	2014
(1)	(2)	(3)
A. PPh Non Migas	424,536,375,022.000	440,427,359,638.000
411112 PPh Migas	47,765.000	0.000
411119 PPh Migas Lainnya	57,800.000	0.000
411121 PPh Pasal 21	191,453,357,921.000	237,106,682,577.000
411122 PPh Pasal 22 Dalam Negeri	55,924,653,746.000	42,682,682,401.000
411123 PPh Pasal 22 Impor	36,305,418,058.000	40,153,177,615.000
411124 PPh Pasal 23	39,116,059,849.000	36,223,308,924.000
411125 PPh Pasal 25/29 OP	2,464,405,156.000	1,063,918,293.000
411126 PPh Pasal 25/29 Badan	3,257,785,217.000	2,368,495,541.000
411127 PPh Pasal 26	3,043,421,671.000	4,028,260,888.000
411128 PPh Pasal 26 Final dan FLN	92,971,126,954.000	76,796,955,604.000
411129 PPh Non Migas Lainnya	40,885.000	3,877,795.000
B. PPN dan PPNBM	473,553,539,691.000	569,038,861,197.000
411211 PPN Dalam Negeri	326,374,248,150.000	447,460,020,911.000
411212 PPN Impor	147,178,453,132.000	120,968,826,977.000
411219 PPN Lainnya	0.000	9,086,364.000
411221 PPNBM Dalam Negeri	578,409.000	220,838,838.000
411222 PPNBM Impor	260,000.000	380,088,107.000
C. Pendapatan Pajak Lainnya	25,321,480,996.000	20,145,695,750.000
411611 Bea Meterai	1,892,004,000.000	2,161,042,242.000
411612 Penjualan Benda Materai	17,765,520,000.000	17,981,535,000.000
411621 Bunga Penagihan PPh	5,655,254,562.000	3,118,508.000
411621 Bunga Penagihan PPN	8,702,434.000	0.000
Jumlah PPh, PPN & PL (A+B+C)	923,411,395,709.000	1,029,611,916,585.000
D. PBB & BPHTB	16,961,790,760.000	5,197,028,502.000
411311 PBB Sektor Pedesaan	0.000	0.000
411312 PBB Sektor Perkotaan	0.000	0.000
411313 PBB Sektor Perkebunan	6,524,123,776.000	11,570,614.000
411314 PBB Sektor Perhutanan	5,942,539,548.000	655,216,160.000
411315 PBB Sektor Pertambangan	0.000	0.000
411316 PBB Migas	4,495,127,436.000	4,530,241,728.000
411319 PBB Lainnya	0.000	0.000
TOTAL PENERIMAAN (A+B+C+D)	940,373,186,469.000	

Sumber: Kantor Pelayanan Pajak Pratama Dumai

Source: Tax Office of Dumai Municipality

Finance and Cooperative

Tabel : 9.4.2 Realisasi Penerimaan Pajak Bumi dan Bangunan Menurut Jenisnya di Kota Dumai (Ribuan Rupiah) Tahun 2010 - 2013
The Realization of Land and Building Tax Receipt by Types In Dumai Municipality (000 Rp), 2010 - 2013

JENIS PAJAK <i>Type Of Tax</i>	2010	2011	2012	2013
(1)	(2)	(3)	(4)	(5)
A. Pajak Bumi dan Bangunan				
<i>Land and Building Tax</i>				
PBB Pedesaan <i>Rural</i>	1,913,776	1,913,776	-	-
PBB Perkotaan <i>Urban</i>	31,431,332	31,431,332	26,802,000	-
PBB Perkebunan <i>Estates</i>	14,359,543	14,359,543	-	6,524,124
PBB Perhutanan <i>Forestry</i>	6,515,053	6,515,053	1,314,000	5,942,540
PBB Pertambangan <i>Minning</i>	31,663,721	31,663,721	-	4,495,127
JUMLAH Total	85,883,426	85,883,426	28,116,000	16,961,791
B. BPHTB	4,682,125	bt	bt	bt
<i>Land and Building Transfer Duty</i>				
JUMLAH Total	90,565,552	85,883,426	28,116,000	16,961,791

Sumber : Kantor Pelayanan Pajak Bumi Dan Bangunan Dumai
 Source : *Land and Building Tax Office of Dumai Municipality*

Keterangan: **bt** - data belum diterima

**Tabel : 9.5.1 Nilai Investasi Penanaman Modal Dalam Negeri (PMDN)
Kota Dumai Tahun 2006 - 2012**
Number of Domestic Investment In Dumai Municipality, 2006-2012

Tahun <i>Year</i>	Jumlah Proyek <i>Number of Project</i>	Jumlah Investasi <i>Number of Investment</i> (Rp.)	TKI <i>Local Workers</i>	TKA <i>Foreign Workers</i>
(1)	(2)	(3)	(4)	(5)
2006	29	1,161,620,834,386	8,920	176
2007	35	1,465,120,834,000	9,774	176
2008	44	4,965,004,447,000	11,029	199
2009	46	6,862,080,862,386	11,242	191
2010	51	9,298,199,166,847	10,917	67
2011	44	9,300,899,166,847	11,229	67
2012*)	4	1,528,202,176,540	617	0

Sumber : Disperindag dan Investasi Kota Dumai

*) Badan Pelayanan Terpadu dan Penanaman Modal Kota Dumai

Source : *Investment Coordinating Board, Dumai Municipality*

Finance and Cooperative

**Tabel : 9.5.2 Nilai Investasi Penanaman Modal Asing (PMA)
Kota Dumai Tahun 2006 - 2012**

Number of Foreign Investment In Dumai Municipality, 2006-2012

Tahun <i>Year</i>	Jumlah Proyek <i>Number of Project</i>	Jumlah Investasi <i>Number of Investment</i> (USD)	TKI <i>Local Workers</i>	TKA <i>Foreign Workers</i>
(1)	(2)	(3)	(4)	(5)
2006	15	119,343,619.70	1,936	66
2007	18	360,948,953.30	1,490	72
2008	22	969,535,175.07	3,095	83
2009	22	1,046,993,175.07	3,095	83
2010	28	1,783,183,893.38	3,994	47
2011	35	1,858,728,004.49	4,611	57
2012	11	857,834,460.00	2,230	0

Sumber : Disperindag dan Investasi Kota Dumai

*) Badan Pelayanan Terpadu dan Penanaman Modal Kota Dumai

Source : *Investment Coordinating Board, Dumai Municipality*

Tabel : 9.6.1 Banyaknya Nasabah dan Uang Pinjaman Pada Perum Pegadaian Cabang Dumai, Tahun 2012 - 2014

Number of Client Secured Money at Pawnshop Dumai, 2012-2014

URAIAN	2012	2013	2014
(1)	(2)	(3)	(4)
NASABAH	15,938.00	17,776.00	19,969.00
<i>Client</i>			
KREDIT (juta rupiah)	86,291.73	102,715.63	115,128.83
<i>Credit (million rupiah)</i>			
PELUNASAN (juta rupiah)	78,596.79	89,295.20	84,796.48
<i>Receipt (million rupiah)</i>			
LELANG (juta rupiah)	2,057.08	2,155.75	2,509.34
<i>Sales (million rupiah)</i>			
STOK AKHIR (juta rupiah)	20,552.18	24,886.55	27,823.01
<i>Last year stock (million rupiah)</i>			

Sumber : Perum Pegadaian Cabang Dumai

Source : Pawnshop of Dumai Municipality

Tabel : 9.6.2 Penerimaan dan Penyaluran Beras Melalui Perum Bulog Subdivre Dumai Dirinci Per Bulan (kg) Tahun 2014

Receipt and Distribution of Dumai of Rice of in Logistics shore of Dumai Each Month (kg) 2014

BULAN Month	STOCK AWAL	PEMASUKAN	JUMLAH TERSEDIA	PENYALURAN	STOCK AKHIR
(1)	(2)	(3)	(4)	(5)	(6)
JANUARI	5,873,966.98	9,752,851	15,626,818	4,005,880	11,620,938.00
FEBRUARI	11,620,938.00	5,394,680	17,015,618	4,797,585	12,218,033.00
M A R E T	12,218,033.00	3,779,129	15,997,162	6,903,770	9,093,392.00
A P R I L	9,093,392.00	50,000	9,143,392	5,052,840	4,090,552.00
M E I	4,090,552.00	10,661,296	14,751,848	4,975,545	9,776,303.00
J U N I	9,776,303.00	4,714,637	14,490,940	7,534,710	6,956,230.00
J U L I	6,956,230.00	333,773	7,290,003	1,858,220	5,431,783.00
AGUSTUS	5,431,783.00	8,372,457	13,804,240	5,439,735	8,364,505.00
SEPTEMBER	8,364,505.00	6,797,730	15,162,235	7,190,539	7,971,696.00
OKTOBER	7,971,696.00	3,857,730.00	11,829,426	7,623,916	4,205,510.00
NOPEMBER	4,205,510.00	3,642,215	7,847,725	2,325,800	5,521,925.00
DESEMBER	5,521,925.00	11,132,630	16,654,555	5,102,205	11,552,350.00
JUMLAH	5,873,966.98	68,489,128	74,363,095	62,810,745	11,552,349.98
2013	2,209.00	78,635,808	78,638,017	72,764,050	5,873,966.98

Sumber : Perum Bulog Sub Divisi Regional Dumai

Source : Perum Bulog Shore of Dumai Municipality



10

**PENDAPATAN
REGIONAL**
Regional Income

<http://duniaekonomi.go.id>

10. Pendapatan Regional

Sampai saat ini memang belum ada alat yang dapat untuk mengukur kemakmuran suatu masyarakat, namun demikian angka-angka Pendapatan Regional dapat menggambarkan produk yang dihasilkan oleh unit-unit ekonomi pada suatu daerah, sehingga dapat digunakan sebagai salah satu indikator untuk mengukur kemajuan ekonomi suatu daerah.

10.2. Produk Domestik Regional Bruto (PDRB)

Bila kita lihat angka PDRB tahun 2012-2014 atas dasar harga berlaku menurut lapangan usaha dengan minyak bumi terjadi kenaikan dari 18.956,36 milyar rupiah tahun 2012 meningkat menjadi 23.595,34 milyar rupiah di tahun 2014. Sedangkan angka-angka PDRB atas dasar harga kostan 2010 menurut lapangan usaha tercatat 18.909,85 milyar rupiah pada tahun 2012 meningkat menjadi 19.613,94 milyar rupiah pada tahun 2014. Yang berarti besarnya pertumbuhan ekonomi Kota Dumai pada tahun 2013 sebesar 3,52 persen.

10.2. Pendapatan Regional Per Kapita

Untuk melihat keberhasilan pembangunan ekonomi suatu daerah tidak hanya cukup memperhatikan PDRB nya saja akan tetapi perlu juga dilihat perkembangan PDRB per kapita.

10. Regional Income

Up to now the property of one community not be exactly measured, however the Regional Income figures can illustrate the products of one economic sector to serve as a measurement of the region economic.

10.1. Gross Regional Domestic Product (GRDP)

When we observe the figures of Gross Regional Domestic Products at current Market Prices by industrial origin including oil, from 18,956.36 billion rupiahs in 2012 increased to 23,595.34 billion rupiahs in 2014. Regarding GRDP at constant 2010 market prices by industrial origin with oil from 18,909.85 billion rupiahs in 2012 increased to 19,613.94 billion in 2014. This is implied a real economic growth of 3,52 percent.

10.2. Per Capita Regional Income

In order to recognize the success of a Region, not only seen from its Development Domestic Product but also its per capita Gross Regional Domestic Products

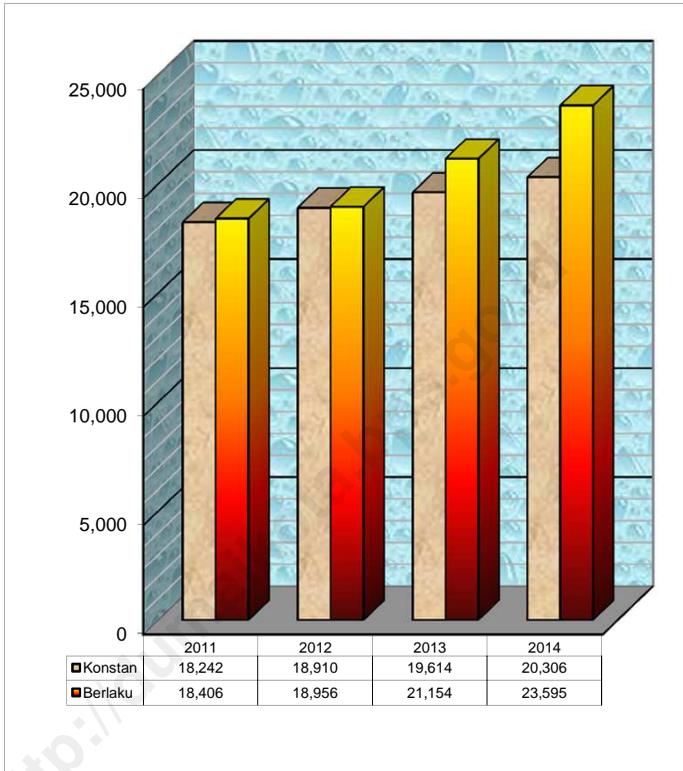
Angka ini diperoleh melalui nilai nominal PDRB dikurangi pajak tak langsung netto dan dikurangi lagi oleh penyusutan kemudian dibagi dengan jumlah penduduk pertengahan tahun.

Angka PDRB per kapita atas dasar harga berlaku dengan migas tercatat 84,23 juta rupiah untuk tahun 2014 atau mengalami kenaikan bila dibanding dengan tahun 2012 tercatat senilai 70,72 juta rupiah, angka untuk harga konstan menunjukkan 72,49 juta rupiah untuk tahun 2014 atau mengalami kenaikan dibandingkan tahun 2012 yang berjumlah 70,55 juta rupiah.

GRDP per capita is the result from GRDP value minus indirect taxes netto and depreciation divided by middle year population.

It shows per capita GRDP at current prices was recorded at 84.23 million rupiahs in 2014 or it has an increase compared to the previous years which was 70.72 million rupiahs, and at constant prices was recorded at 72.49 million rupiahs in 2014 or also it has an increase compared to the 2012 which was recorded at 70.55 million rupiahs.

Grafik/Graph 10.1
PDRB Kota Dumai Dengan Migas (Milyar Rupiah) Tahun 2011-2014
GRDP With Oil and Gas of Dumai Municipality (Billion Rupiahs), 2011- 2014



Tabel
Table**: 10.1 Produk Domestik Regional Bruto Kota Dumai Atas Dasar Harga Berlaku Menurut Lapangan Usaha (Jutaan Rupiah) Tahun 2012 - 2014***Gross Regional Domestic Product of Dumai Municipality at Current Market Prices by Industry (million rupiahs), 2012–2014*

LAPANGAN USAHA	Industry	2012	2013 *)	2014 **)
(1)		(2)	(3)	(4)
A	Pertanian, Kehutanan, dan Perikanan <i>Agriculture, Forestry and Fishing</i>	1,247,513.76	1,290,663.15	1,437,574.71
B	Pertambangan dan Penggalian <i>Mining and Quarrying</i>	90,719.37	93,218.95	108,904.95
C	Industri Pengolahan <i>Manufacturing</i>	9,345,365.12	10,927,090.76	12,409,075.37
D	Pengadaan Listrik dan Gas <i>Electricity and Gas</i>	7,674.18	6,368.96	13,192.62
E	Pengadaan Air, Pengelolaan Sampah, Limbah dan Daur Ulang <i>Water supply, Sewerage, Waste Management and Remediation Activities</i>	3,520.36	3,454.51	3,653.86
F	Konstruksi <i>Construction</i>	2,337,085.15	2,476,624.71	2,512,176.39
G	Perdagangan Besar dan Eceran; Reparasi Mobil dan Sepeda Motor <i>Wholesale and Retail Trade; Repair of Motor Vehicles and Motorcycles</i>	3,861,649.38	4,014,813.24	4,689,145.67
H	Transportasi dan Pergudangan <i>Transportation and Storage</i>	551,241.25	615,012.00	727,106.64
I	Penyediaan Akomodasi dan Makan Minum <i>Accommodation and Food Service Activities</i>	126,321.93	149,081.92	207,381.58

Catatan/Note : *)=Angka Sementara

**) =Angka Sangat Sementara

Sumber : Badan Pusat Statistik Kota Dumai

Source : Central Board of Statistics Dumai Municipality

Regional Income**LANJUTAN TABEL** *Continued Table* **10.1**

LAPANGAN USAHA <i>Industry</i>		2012	2013 *)	2014 **)
(1)		(2)	(3)	(4)
J	Informasi dan Komunikasi <i>Information and Communication</i>	173,009.54	198,535.24	234,989.02
K	Jasa Keuangan dan Asuransi <i>Financial and Insurance Activities</i>	462,454.81	578,397.53	366,931.58
L	Real Estat <i>Real Estate Activities</i>	92,715.08	100,011.55	113,119.61
M,N	Jasa Perusahaan <i>Business Activities</i>	965.13	1,070.51	1,223.74
O	Administrasi Pemerintahan, Pertahanan dan Jaminan Sosial Wajib <i>Public Administration and Defence; Compulsory Social Security</i>	453,573.61	474,552.02	494,473.40
P	Jasa Pendidikan <i>Education</i>	89,696.05	96,837.53	122,921.41
Q	Jasa Kesehatan dan Kegiatan Sosial <i>Human Health and Social Work Activities</i>	29,852.50	33,349.65	37,775.23
R,S,T,U	Jasa lainnya <i>Other Services Activities</i>	83,006.22	94,672.32	115,702.05
P D R B / G R D P		18,956,363.45	21,153,754.55	23,595,347.84

Catatan/Note : *)=Angka Sementara

**) =Angka Sangat Sementara

Sumber : Badan Pusat Statistik Kota Dumai

Source : Central Board of Statistics Dumai Municipality

Tabel
Table**: 10.1 Produk Domestik Regional Bruto Kota Dumai Atas Dasar Harga KONSTAN Menurut Lapangan Usaha (Jutaan Rupiah) Tahun 2012 - 2014***Gross Regional Domestic Product of Dumai Municipality at Constant Market Prices by Industry (million rupiahs), 2012–2014*

LAPANGAN USAHA	Industry	2012	2013 *)	2014 **)
(1)		(2)	(3)	(4)
A	Pertanian, Kehutanan, dan Perikanan <i>Agriculture, Forestry and Fishing</i>	1,131,619.66	1,119,819.76	1,138,121.39
B	Pertambangan dan Penggalian <i>Mining and Quarrying</i>	86,416.17	86,479.50	87,258.58
C	Industri Pengolahan <i>Manufacturing</i>	10,035,476.89	10,409,620.79	11,178,854.35
D	Pengadaan Listrik dan Gas <i>Electricity and Gas</i>	10,521.20	10,629.00	11,620.62
E	Pengadaan Air, Pengelolaan Sampah, Limbah dan Daur Ulang <i>Water supply, Sewerage, Waste Management and Remediation Activities</i>	3,341.93	3,363.44	3,398.96
F	Konstruksi <i>Construction</i>	2,117,406.69	2,181,412.05	2,011,314.46
G	Perdagangan Besar dan Eceran; Reparasi Mobil dan Sepeda Motor <i>Wholesale and Retail Trade; Repair of Motor Vehicles and Motorcycles</i>	3,652,938.24	3,723,616.92	3,856,270.34
H	Transportasi dan Pergudangan <i>Transportation and Storage</i>	503,239.11	542,461.38	601,001.20
I	Penyediaan Akomodasi dan Makan Minum <i>Accommodation and Food Service Activities</i>	123,319.23	154,478.76	178,744.72

Catatan/Note : *)=Angka Sementara

**) =Angka Sangat Sementara

Sumber : Badan Pusat Statistik Kota Dumai

Source : Central Board of Statistics Dumai Municipality

Regional Income**LANJUTAN TABEL** *Continued Table* **10.1**

LAPANGAN USAHA <i>Industry</i>		2012	2013 *)	2014 **)
(1)		(2)	(3)	(4)
J	Informasi dan Komunikasi <i>Information and Communication</i>	170,547.14	206,134.11	229,294.86
K	Jasa Keuangan dan Asuransi <i>Financial and Insurance Activities</i>	397,959.44	473,575.07	285,819.74
L	Real Estat <i>Real Estate Activities</i>	83,055.84	86,988.13	90,248.56
M,N	Jasa Perusahaan <i>Business Activities</i>	831.69	883.50	958.60
O	Administrasi Pemerintahan, Pertahanan dan Jaminan Sosial Wajib <i>Public Administration and Defence; Compulsory Social Security</i>	412,483.99	419,717.32	421,465.77
P	Jasa Pendidikan <i>Education</i>	78,210.66	82,520.25	89,917.60
Q	Jasa Kesehatan dan Kegiatan Sosial <i>Human Health and Social Work Activities</i>	26,531.16	28,650.41	29,384.74
R,S,T,U	Jasa lainnya <i>Other Services Activities</i>	75,946.65	83,596.52	92,630.46
P D R B / G R D P		18,909,845.70	19,613,946.90	20,306,304.94

Catatan/Note : *)=Angka Sementara
 **)=Angka Sangat Sementara

Sumber : Badan Pusat Statistik Kota Dumai
 Source : Central Board of Statistics Dumai Municipality

Tabel **PDRB Per Kapita dengan migas dan tanpa migas (Rupiah)**
: 10.3 **Tahun 2012 - 2014**

Table *Per Capita GRDP with Oil&Gas and Excluding Oil&Gas (Rupiah), 2012-2014*

TAHUN <i>Year</i>	PER KAPITA PDRB Dengan Migas <i>Per Capita GRDP with oil & gas</i>	PER KAPITA PDRB Tanpa Migas <i>Per Capita GRDP excluding oil & gas</i>
(1)	(2)	(3)
I. ATAS DASAR HARGA BERLAKU		
<i>At Current Market Price</i>		
2012	70,726,893.51	47,091,389.05
2013*)	77,178,414.84	48,890,419.76
2014 **)	84,236,307.43	53,629,978.01
II. ATAS DASAR HARGA KONSTAN 2000		
<i>At Constant 2000 Market Price</i>		
2012	70,553,334.06	43,218,220.99
2013*)	71,560,503.69	44,162,249.05
2014 **)	72,494,296.64	44,617,488.44

Catatan/No *)=Angka Sementara

**) =Angka Sangat Sementara

Sumber : Badan Pusat Statistik Kota Dumai

Source : Central Board of Statistics Dumai Municipality

DATA

MENCERDASKAN BANGSA



**BADAN PUSAT STATISTIK
KOTA DUMAI**

Jl. Tuanku Tambusai - Dumai 28882

Telp/Fax : (0765) 440711/440712

Homepage : <http://www.dumaikota.bps.go.id>

E-mail : bps1473@bps.go.id