

Katalog : 1102001.3305020



**KECAMATAN BUAYAN**  
Dalam Angka 2016




**BADAN PUSAT STATISTIK  
KABUPATEN KEBUMEN**



# KECAMATAN BUAYAN Dalam Angka 2016

<http://kebumenkab.wps.go.id>



# **Kecamatan Buayan Dalam Angka 2016**

**ISBN:** 978-602-6849-37-3

**No. Publikasi:** 33050.1603

**Katalog:** 1102001.3305020

**Ukuran Buku:** 14,8 cm x 21 cm

**Jumlah Halaman:** xiv + 94 halaman

**Naskah:**

Badan Pusat Statistik Kabupaten Kebumen

**Gambar Kover oleh:**

Badan Pusat Statistik Kabupaten Kebumen

**Diterbitkan oleh:**

© Badan Pusat Statistik Kabupaten Kebumen

**Dicetak oleh:**

CV. Puspita Warna

**Dilarang mengumumkan, mendistribusikan, mengomunikasikan, dan/atau mengandakan sebagian atau seluruh isi buku ini untuk tujuan komersial tanpa izin tertulis dari Badan Pusat Statistik**

## Peta Kecamatan Buayan



<http://kebumenkab.bps.go.id>



## KATA SAMBUTAN

Kecamatan Buayan Dalam Angka 2016 merupakan publikasi tahunan yang diterbitkan oleh BPS Kabupaten Kebumen. Disadari bahwa publikasi ini belum sepenuhnya memenuhi harapan pihak pemakai data khususnya para perencana, namun diharapkan dapat membantu melengkapi penyusunan rencana pembangunan di Kabupaten Kebumen.

Publikasi ini dapat terwujud berkat kerja sama dan bantuan dari berbagai pihak baik instansi pemerintah maupun swasta. Kepada semua pihak yang telah memberikan bantuan disampaikan penghargaan dan terima kasih yang sebesar – besarnya.

Walaupun publikasi ini telah disiapkan sebaik-baiknya, namun disadari masih ada kekurangan dan kesalahan yang terjadi. Untuk perbaikan publikasi ini, tanggapan dan saran yang bersifat konstruktif dari para pemakai sangat diharapkan.

Kebumen, Juni 2016

Kepala BPS

Kabupaten Kebumen

Mukhayin, S.Si.

<http://kebumenkab.bps.go.id>

## KATA PENGANTAR

Puji syukur kami panjatkan pada Tuhan YME, pada akhirnya kami dapat menyelesaikan penyusunan buku "Kecamatan Buayan Dalam Angka 2016".

Buku ini merupakan kelanjutan dari buku terbitan tahun sebelumnya, dimana data yang disajikan berasal dari data primer dan data sekunder.

Ucapan terimakasih kami ucapkan kepada Kepala BPS Kabupaten Kebumen beserta staf, Camat Buayan beserta staf, dan semua pihak yang sangat membantu terselesaikannya penyusunan buku ini.

Besar harapan kami, para pembaca memberikan saran dan masukan untuk kesempurnaan buku pada tahun berikutnya, dan semoga buku ini memberi manfaat pada kita.

Kebumen, Agustus 2016

KSK BUAYAN



ISAC FYP ALVES

NIP. 197602141995101001

<http://kebumenkab.bps.go.id>

## DAFTAR ISI

Katalog .....	i
Peta Kecamatan Buayan .....	iii
Kata Sambutan .....	v
Kata Pengantar.....	vii
Daftar Isi .....	ix
Daftar Tabel.....	xi
Daftar Tabel.....	xiii
Bab I    Kondisi Geografis .....	1
Bab II    Pemerintahan .....	15
Bab III    Penduduk .....	25
Bab IV    Sosial .....	59
Bab V    Pertanian .....	86

<http://kebumenkab.bps.go.id>

## DAFTAR TABEL

### **Bab I Keadaan Geografis**

Tabel 1.1	Keadaan Wilayah Dan Jarak .....	6
Tabel 1.2	Jumlah Curah Hujan .....	7
Tabel 1.3	Luas Sawah Menurut Jenisnya (Ha) .....	8
Tabel 1.4	Luas Lahan Bukan Sawah .....	9
Tabel 1.5	Ketinggian Dari Permukaan Laut.....	11
Tabel 1.6	Letak Wilayah .....	12

### **Bab II Pemerintahan**

Tabel 2.1	Jumlah Perangkat Desa .....	15
Tabel 2.2	Banyaknya Kaur, Kadus Dan Pemb. Kaur .....	16
Tabel 2.3	Jumlah Anggota Hansip .....	17
Tabel 2.4	Nama Kepala Desa Dan Sekdes .....	18
Tabel 2.5	Nomor Induk, Kode Desa.....	19

### **Bab III Penduduk**

Tabel 3.1	Banyaknya Jumlah Penduduk .....	23
Tabel 3.2	Kepadatan Penduduk Per Desa.....	24
Tabel 3.3	Rata – Rata Penduduk Per Kk Di Rinci Per Desa Tahun 2015.....	25
Tabel 3.4	Jumlah Penduduk Menurut Kelompokumur Per Desa .....	45
Tabel 3.5	Jumlah Penduduk Lahir, Mati Datang Dan Pergi Per Desa	46
Tabel 3.6	Jumlah Penduduk Menurut Tingkat pendidikan Per Desa	50
Tabel 3.7	Mata Pencaharian Penduduk Per Desa.....	53

## **Bab IV Sosial**

Tabel 4.1	Jumlah Pemeluk Agama Per Desa Di Kecamatan Buayan Tahun 2015 .....	63
Tabel 4.2	Jumlah Tempat Ibadah Per Desa .....	65
Tabel 4.3	Jumlah Tk, Murid Dan Guru .....	67
Tabel 4.3	Jumlah Sd Murid Dan Guru .....	68
Tabel 4.3	Jumlah Mi Murid Dan Guru .....	69
Tabel 4.3	Jumlah Smp Murid Dan Guru .....	70
Tabel 4.4	Jumlah Peserta Kb, Berdasarkan Jenis .....	72
Tabel 4.5	Jumlah Pus Per Kk Dan Persentasenya.....	73
Tabel 4.6	Jumlah Masyarakat Miskin .....	74
Tabel 4.7	Banyaknya Keluarga Pra Sejahtera, Ks I,II dan Ks III .....	75
Tabel 4.8	Banyaknya Posyandu Dan Kader.....	77
Tabel 4.9	Banyaknya Rumah Penduduk Menurut Jenis Lantai .....	78
Tabel 4.10	Banyaknya Rumah Penduduk Menurut Jenis Dinding .....	79
Tabel 4.11	Banyaknya Menurut Sumber Air Minum .....	80

## **Bab V Pertanian**

Tabel 5.1	Luas Komoditas Padi Sawah .....	85
Tabel 5.2	Luas Komoditas Kedelai.....	86

## DAFTAR TABEL

Grafik 1.1	Presentase Keadaan Letak Wilayah Desa di Kecamatan Buayan .....	6
Grafik 2.1	Jarak Terdekat dan Terjauh Kantor Desa ke Kantor Kecamatan.....	6
Grafik 3.1	Jumlah Penduduk Kecamatan Buayan Berdasarkan jenis Kelamin (jiwa) .....	27
Grafik 3.2	Presentase Jumlah Penduduk Kecamatan Buayan Terhadap Jumlah Penduduk Kabupaten Kebumen.....	28
Grafik 3.3	Jumlah Penduduk per Desa .....	28
Grafik 4.1	Banyaknya Sarana Ibadah di Kecamatan Buayan .....	69
Grafik 4.2	Banyaknya Sarana Pendidikan di Kecamatan Buayan .....	70
Grafik 4.3	Presentase Pemeluk Agama .....	70
Grafik 5.1	Banyaknya Luas Tanam (Ha) Komoditas Tanamn Semusim .....	27

<http://kebumenkab.bps.go.id>

<http://kebumenkab.bps.go.id>

# Bab I

# Kondisi

# Geografis

<http://kebumenkab.bps.go.id>

## BAB I

### KONDISI GEOGRAFIS

Letak wilayah Kecamatan Buayan secara geografis dapat dikatakan wilayah bagian barat Kabupaten Kebumen. Hal ini dapat dilihat dari peta Kabupaten Kebumen dimana wilayah Kecamatan Buayan berbatasan dengan dua kecamatan yaitu Kecamatan Ayah, Rowokele yang merupakan kecamatan paling barat yang berbatasan langsung dengan Kabupaten Banyumas.

Wilayah Kecamatan Buayan memanjang dari selatan ke utara. Di sebelah selatan berbatasan dengan Samudera Hindia dan sebelah utara berbatasan dengan Kecamatan Sempor, sehingga sangat beragam karakteristik wilayahnya. Ada desa berbatasan langsung dengan pantai dan ada desa yang merupakan pegunungan, serta ada pula desa yang berupa dataran dan digunakan untuk jalur transportasi utama jalan lingkar selatan.

Sebagaimana kita ketahui bersama, Kecamatan Buayan terletak di sebelah barat pusat pemerintahan Kabupaten Kebumen, dengan jarak 31 kilometer. Meskipun jaraknya jauh, yang jauh namun sarana dan prasarana transportasi cukup memadai. Jarak kantor desa terdekat dengan kantor kecamatan adalah Desa Buayan hanya 0,5 kilometer. Sementara desa terjauh adalah Desa Tugu, sejauh

18 kilometer. Sedangkan jarak ke kantor kabupaten terjauh adalah Desa Karangbolong, sejauh 41 kilometer (data kecamatan)

Kecamatan Buayan terbagi menjadi 20 Desa, 11 Desa diantaranya merupakan dataran tinggi atau sebesar 55 % wilayah Kecamatan Buayan dan selebihnya 45 % berupa dataran rendah. Sembilan desa yang dapat dikategorikan dataran rendah adalah Desa Rangkah, Desa Geblug, Desa Rogodadi, Desa Buayan, Desa Karang Sari, Desa Mergosono, Desa Semampir, Desa Purbowangi, dan Desa Jatiroto. Letak Kantor Kecamatan Buayan ada di tengah wilayah kecamatan tepatnya di Desa Buayan.

Berikut beberapa konsep dan definisi yang dipakai dalam buku ini :

Lahan Sawah adalah lahan pertanian yang berpetak-petak dan dibatasi oleh pematang (galangan atau saluran) untuk menahan atau menyalurkan air yang biasanya digunakan untuk menanam padi sawah tanpa memandang dimana diperolehnya status tanah tersebut

Lahan bukan sawah (lahan kering) terdiri lahan yang diusahakan bukan untuk pertanian dan untuk pertanian. Lahan bukan sawah yang diusahakan untuk pertanian misalnya : tegal/kebun/ladang/huma ,tambak/empang. Penggembalaan/padang rumput lahan yang ditanami kayu-kayuan/ hutan rakyat dan perkebunan. Lahan bukan sawah yang diusahakan bukan pertanian seperti perumahan dan pemukiman, dan lahan untuk bangunan

Tegal/ kebun adalah lahan bukan sawah yang ditanami tanaman musiman atau tahunan, letaknya terpisah dengan halaman sekitar rumah serta pemakaiannya tidak berpindah-pindah.

Jarak dari kantor desa / kelurahan ke kantor kecamatan yang membawahi yaitu jarak (dalam kilometer) yang biasanya ditempuh masyarakat desa/

kelurahan jika mereka pergi ke kantor kecamatan yang membawahi desa/kelurahannya

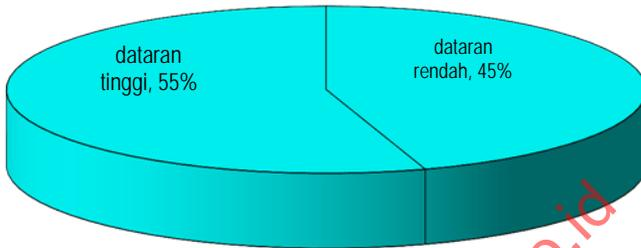
Jarak dari kantor desa/kelurahan ke kantor kabupaten yang membawahi yaitu jarak (dalam kilometer) yang biasanya ditempuh masyarakat desa/kelurahan jika mereka pergi ke kantor kabupaten yang membawahi desa/kelurahannya

Jarak dari kantor desa/kelurahan ke kantor Provinsi yang membawahi yaitu jarak (dalam kilometer) yang biasanya ditempuh masyarakat desa/kelurahan jika mereka pergi ke kantor Propinsi yang membawahi desa/kelurahannya

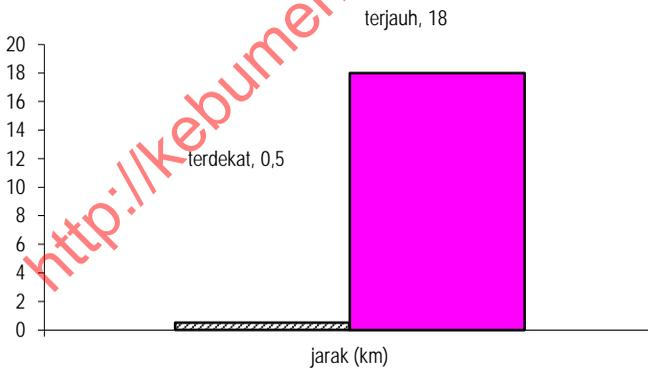
Topografi desa/kelurahan, menurut topografinya desa/kelurahan dibagi menjadi desa/kelurahan datar dan desa/ kelurahan berbukit- bukit.

1. Desa datar adalah desa/kelurahan yang wilayahnya sebagian besar merupakan daerah datar.
2. Desa berbukit-bukit adalah desa/keluturahan yang wilayahnya berbukit-bukit.

Grafik 1.1 Presentase keadaan letak wilayah desa di kecamatan Buayan



Grafik 1.2 jarak terdekat dan terjauh kantor desa ke kantor kecamatan (km)



**Tabel 1.1 Keadaan Wilayah dan Jarak Kantor Desa Ke Kantor Kecamatan dan Kantor Kabupaten (Km) Per Desa Di Kecamatan Buayan 2015**

Desa	Dataran	Jarak ke Kantor Kecamatan	Jarak ke kantor kabupaten
(1)	(2)	(3)	(4)
1. Karangbolong	Tinggi	10	41
2. Jladri	Tinggi	7	37
3. Adiwarno	Tinggi	5	36
4. Rangkah	Rendah	5	35.5
5. Geblug	Rendah	4	35
6. Wonodadi	Tinggi	5	36
7. Pakuran	Tinggi	5	37
8. Rogodadi	Rendah	2	34
9. Buayan	Rendah	0.5	31
10. Sikayu	Tinggi	3	28
11. karangsari	Rendah	5	27
12. Rogodono	Tinggi	6	26
13. Banyumudal	Tinggi	8	29
14. Tugu	Tinggi	18	31
15. Jogomulyo	Tinggi	12	32
16. Ngoraji	Tinggi	10	30
17. Mergosono	Rendah	5.5	23
18. Semampir	Rendah	8	25
19. Purbowangi	Rendah	12	24
20. Jatiroto	Rendah	15	26

*Sumber : Kantor Kecamatan Buayan*

**Tabel 1.2 Banyaknya Hari Hujan dan Curah Hujan Menurut Bulan Per Desa Di Kecamatan Buayan 2015**

Bulan	Banyaknya hari hujan	Banyaknya curah hujan
(1)	(2)	(3)
1. Januari	15	284
2. Februari	12	200
3. Maret	17	348
4. April	16	353
5. Mei	5	99
6. Juni	2	12
7. Juli	0	0
8. Agustus	0	0
9. September	0,3	10
10. Oktober	0	0
11. Nopember	9	228
12. Desember	17	660

*Sumber : Kantor Kecamatan Buayan*

**Tabel 1.3 Luas Sawah Menurut Jenis Irigasi (Ha)Per Desa Di Kecamatan Buayan 2015**

Desa	Teknis	$\frac{1}{2}$ teknis	Tadah hujan
(1)	(2)	(3)	(4)
1. Karangbolong	-	-	30.00
2. Jladri	-	14.00	135
3. Adiwarno	-	-	75.00
4. Rangkah	-	4.28	55.96
5. Geblug	-	-	39.00
6. Wonodadi	-	-	15.00
7. Pakuran	-	-	4.00
8. Rogodadi	-	40.00	10.00
9. Buayan	40.90	33.69	9.41
10. Sikayu	87.51	-	-
11. karangsari	18.00	12.00	2.00
12. Rogodono	23.60	-	7.00
13. Banyumudal	-	-	15.00
14. Tugu	-	-	4.00
15. Jogomulyo	-	13.00	7.00
16. Nogoraji	-	-	5.00
17. Mergosono	107.64	-	8.55
18. Semampir	16.59	-	8.99
19. Purbowangi	27.86	63.49	17.58
20. Jatiroto	29.23	32.77	7.00
Jumlah	351.33	223.95	455.49

Sumber : Kantor Kecamatan Buayan

**Tabel 1.4 Luas Lahan Bukan Sawah (Ha) Di Kecamatan Buayan Per Desa 2015**

Desa	Pekarangan	Tegal	Hutan rakyat/ Negara
(1)	(2)	(3)	(4)
1. Karangbolong	57.88	136.72	47.70
2. Jladri	218.95	74.00	130.77
3. Adiwarno	163.30	24.98	169.59
4. Rangkah	126.58	9.29	8.13
5. Geblug	31.00	24.47	-
6. Wonodadi	109.99	90.06	196.05
7. Pakuran	198.83	186.34	496.19
8. Rogodadi	20.52	60.43	73.77
9. Buayan	114.57	78.57	108.97
10. Sikayu	242.84	281.69	111.90
11. karangsari	109.29	18.31	-
12. Rogodono	152.93	19.00	-
13. Banyumudal	131.77	98.80	39.60
14. Tugu	195.51	257.22	37.18
15. Jogomulyo	91.50	167.00	-
16. Ngoraji	128.50	285.00	--
17. Mergosono	37.29	39.06	-
18. Semampir	32.00	19.00	-
19. Purbowangi	76.00	45.09	-
20. Jatiroto	108.00	16.00	-
Jumlah	2.348.25	1931.03	1.419.85

Sumber : Kantor Kecamatan Buayan

**Tabel 1.4 Lanjutan**

Desa (1)	Lain-lain (5)	Jumlah (6)
1. Karangbolong	6.90	249.20
2. Jladri	7.40	431.12
3. Adiwarno	12.00	369.87
4. Rangkah	4.56	148.56
5. Geblug	2.25	57.72
6. Wonodadi	1.80	397.90
7. Pakuran	1.02	882.38
8. Rogodadi	8.27	162.99
9. Buayan	5.09	307.20
10. Sikayu	8.10	644.53
11. karangsari	4.48	132.08
12. Rogodono	6.95	178.88
13. Banyumudal	5.89	276.06
14. Tugu	4.78	494.69
15. Jogomulyo	5.50	264.00
16. Nogoraji	4.00	417.50
17. Mergosono	1.91	78.26
18. Semampir	5.86	56.86
19. Purbowangi	7.23	128.32
20. Jatiroto	9.00	133.00
Jumlah	112.99	5.811.12

*Sumber : Kantor Kecamatan Buayan*

**Tabel 1.5 Ketinggian Dari Permukaan Laut 2015**

Desa	Ketinggian Permukaan laut (m)
(1)	(2)
1. Karangbolong	22
2. Jladri	22
3. Adiwarno	22
4. Rangkah	22
5. Geblug	22
6. Wonodadi	251
7. Pakuran	206
8. Rogodadi	10
9. Buayan	12
10. Sikayu	29
11. karangsari	22
12. Rogodono	16
13. Banyumudal	50
14. Tugu	23
15. Jogomulyo	43
16. Ngoraji	48
17. Mergosono	16
18. Semampir	20
19. Purbowangi	21
20. Jatiroto	28

*Sumber : Kantor Kecamatan Buayan*

**Tabel 1.6 Wilayah Berbatasan Dengan Laut, Ketinggian dari Permukaan Laut Per Desa Di Kecamatan Buayan 2015**

Desa	Letak geografis	Keberadaan wilayah
(1)	(2)	(3)
1. Karangbolong	Pantai	Diluar kawasan hutan
2. Jladri	Bukan Pantai	Diluar kawasan hutan
3. Adiwarno	Bukan Pantai	Ditepi kawasan hutan
4. Rangkah	Bukan Pantai	Diluar kawasan hutan
5. Geblug	Bukan Pantai	Diluar kawasan hutan
6. Wonodadi	Bukan Pantai	Ditepi kawasan hutan
7. Pakuran	Bukan Pantai	Ditepi kawasan hutan
8. Rogodadi	Bukan Pantai	Diluar kawasan hutan
9. Buayan	Bukan Pantai	Ditepi kawasan hutan
10. Sikayu	Bukan Pantai	Ditepi kawasan hutan
11. karangsari	Bukan Pantai	Diluar kawasan hutan
12. Rogodono	Bukan Pantai	Diluar kawasan hutan
13. Banyumudal	Bukan Pantai	Diluar kawasan hutan
14. Tugu	Bukan Pantai	Diluar kawasan hutan
15. Jogomulyo	Bukan Pantai	Diluar kawasan hutan
16. Ngoraji	Bukan Pantai	Diluar kawasan hutan
17. Mergosono	Bukan Pantai	Diluar kawasan hutan
18. Semampir	Bukan Pantai	Diluar kawasan hutan
19. Purbowangi	Bukan Pantai	Diluar kawasan hutan
20. Jatiroto	Bukan Pantai	Diluar kawasan hutan

*Sumber : Kantor Kecamatan Buayan*

<http://kebumenkab.bps.go.id>

# Bab II

# Pemerintahan



<http://kebumenkab.bps.go.id>

## **BAB II**

### **PEMERINTAHAN**

Kecamatan Buayan terdiri dari 20 Dari 20 wilayah yang ada kesemuanya berstatus desa. Di dalam desa terdapat pemerintahan yang terdiri dari Perangkat Desa, BPD LKMD, dan lembaga sosial lainnya. Seluruh jabatan kepala desa di Kecamatan Buayan terisi, jumlah kepala desa laki-laki sebanyak 18 orang dan sisanya perempuan sebanyak 2 orang ( 10 % dari jumlah kepala desa di Kecamatan Buayan)

Jumlah perangkat desa se-Kecamatan Buayan sebanyak 345 orang, Sedangkan jumlah perangkat desa paling sedikit ada di Desa Geblug hanya 6 orang (0.02 %) dari seluruh jumlah perangkat se Kecamatan.

Seluruh desa di Kecamatan Buayan memiliki BPD dan LKMD, jumlah anggota BPD se Kecamatan Buayan

sebanyak 165, terjadi penambahan sebanyak 7 orang dari tahun 2012 yang berjumlah 158, jumlah anggotanya bervariasi dengan rata-rata jumlah anggota BPD tiap desa sebanyak 8 orang, untuk LKMD jumlah anggota se Kecamatan Buayan sebanyak 209 dan rata-rata jumlah anggota LKMD tiap desa sebanyak 10 orang.

Dalam menjalankan pemerintahan perangkat desa tidak lepas dari bantuan ketua satuan lingkungan setempat, baik ketua RT maupun RW, jumlah RT se Kecamatan Buayan sebanyak 345 RT, jumlah RT terbanyak ada di Desa purbowangi sebanyak 31 RT, RW sebanyak 96 RW, jumlah RW terbanyak ada di Desa Jladri sebanyak 10 RW.

**Tabel 2.1 Jumlah Perangkat Desa dan Anggota Lembaga Desa Di Kecamatan Buayan 2015**

Desa	Perangkat Desa	Anggota BPD	Anggota LKMD
(1)	(2)	(3)	(4)
1. Karangbolong	12	7	10
2. Jladri	24	9	9
3. Adiwarno	14	7	6
4. Rangkah	12	7	11
5. Geblug	6	5	12
6. Wonodadi	14	7	17
7. Pakuran	16	7	13
8. Rogodadi	15	7	12
9. Buayan	18	9	11
10. Sikayu	21	11	7
11. karangsari	10	5	8
12. Rogodono	12	9	8
13. Banyumudal	20	8	8
14. Tugu	25	11	12
15. Jogomulyo	21	5	8
16. Nogoraji	25	9	13
17. Mergosono	15	9	13
18. Semampir	10	11	7
19. Purbowangi	31	11	12
20. Jatiroto	24	11	12
Jumlah	345	165	209

Sumber : Kantor Kecamatan Buayan

**Tabel 2.2 Banyaknya Kaur, Kadus dan Pemb, Kaur Per Desa Di Kecamatan Buayan 2015**

Desa	KAUR	KADUS	PEMB. KAUR
(1)	(2)	(3)	(4)
1. Karangbolong	4	4	2
2. Jladri	4	5	3
3. Adiwarno	4	3	2
4. Rangkah	5	5	2
5. Geblug	5	3	1
6. Wonodadi	4	2	1
7. Pakuran	3	3	3
8. Rogodadi	5	5	0
9. Buayan	4	4	1
10. Sikayu	5	6	1
11. karangsari	4	2	0
12. Rogodono	5	4	0
13. Banyumudal	5	4	1
14. Tugu	5	4	1
15. Jogomulyo	5	3	2
16. Ngoraji	3	5	0
17. Mergosono	5	5	1
18. Semampir	5	2	0
19. Purbowangi	5	6	2
20. Jatiroto	5	4	2
Jumlah	90	79	25

*Sumber : Kantor Kecamatan Buayan*

**Tabel 2.3 Jumlah Anggota Hansip dan Babinsa (Orang) Di Kecamatan Buayan Per Desa 2015**

Desa	Anggota hansip	Anggota BABINSA
(1)	(2)	(3)
1. Karangbolong	30	1
2. Jladri	24	1
3. Adiwarno	30	1
4. Rangkah	10	1
5. Geblug	15	1
6. Wonodadi	28	1
7. Pakuran	11	1
8. Rogodadi	13	1
9. Buayan	32	1
10. Sikayu	30	1
11. karangsari	32	1
12. Rogodono	16	1
13. Banyumudal	31	1
14. Tugu	30	1
15. Jogomulyo	42	1
16. Nogoraji	30	1
17. Mergosono	20	1
18. Semampir	30	1
19. Purbowangi	32	1
20. Jatiroto	16	1

*Sumber : Kantor Kecamatan Buayan*

Tabel 2.4 Nama Kepala Desa dan Sekretaris Desa Di Kecamatan Buayan 2015

Desa	Kepala Desa	Sekretaris Desa
(1)	(2)	(3)
1. Karangbolong	Sobirin	Pj. Sakirin
2. Jladri	Sarman	Warisman
3. Adiwarno	Budi ruswanto	Pj. Supardi
4. Rangkah	Azikri	Ripto Miharjo
5. Geblug	Saman HS	Suwarno
6. Wonodadi	Suparman	Pj. Supono
7. Pakuran	Sujarman	Turahman
8. Rogodadi	Eko Sudaryanto	Basuki
9. Buayan	Viva w handani	Purwanto
10. Sikayu	Teguh priyatno	Pj. Sarpino
11. Karangsari	Teguh imam s	Sigit Purwanto
12. Rogodono	Ngudiyo	Suratmin
13. Banyumudal	Eko supriyanto	Supriyadi
14. Tugu	Sarijan	Bambang S
15. Jogomulyo	Solihin	Marno
16. Ngoraji	Pj Marsim	-
17. Mergosono	Sayono	Pj. Sucipto
18. Semampir	Munasih	Pj. Aman riyanto
19. Purbowangi	Sugimin	Pj. Umiyanto
20. Jatiroto	Sarijo	Marinah

Sumber :Kantor Kecamatan Buayan

**Tabel 2.5 Nomor Induk, Kode Desa dan Jumlah RT Di Kecamatan Buayan 2015**

Desa	Nomor Induk	Kode Desa	Jumlah RT
(1)	(2)	(3)	(4)
1. Karangbolong	75	050201	12
2. Jladri	74	050202	24
3. Adiwarno	73	050203	14
4. Rangkah	71	050204	12
5. Geblug	70	050205	6
6. Wonodadi	69	050206	14
7. Pakuran	72	050207	16
8. Rogodadi	68	050208	15
9. Buayan	61	050209	18
10. Sikayu	62	050210	21
11. karangsari	63	050211	10
12. Rogodono	64	050212	12
13. Banyumudal	60	050213	20
14. Tugu	77	050214	25
15. Jogomulyo	76	050215	21
16. Ngoraji	65	050216	25
17. Mergosono	66	050217	15
18. Semampir	67	050218	10
19. Purbowangi	78	050219	31
20. Jatiroto	79	050220	24
Jumlah			345

Sumber :Kantor Kecamatan Buayan

<http://kebyumenkab.bps.go.id>

# Bab III Penduduk

<http://kebumenkab.bps.go.id>

### BAB III

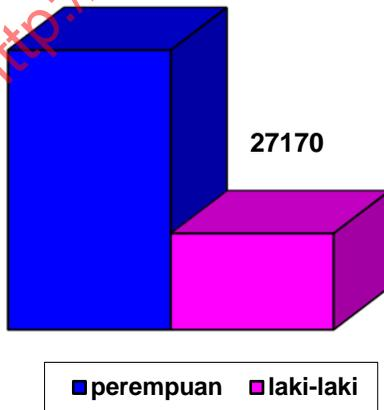
### PENDUDUK

Data yang disajikan dalam Kecamatan Buayan dalam angka 2015 Jumlah penduduk sebanyak 54.569 jiwa, laki-laki sebanyak 27.170 dan perempuan sebanyak 27.399, pada tahun 2016 terjadi peningkatan yang disebabkan karena kelahiran dan mutasi.

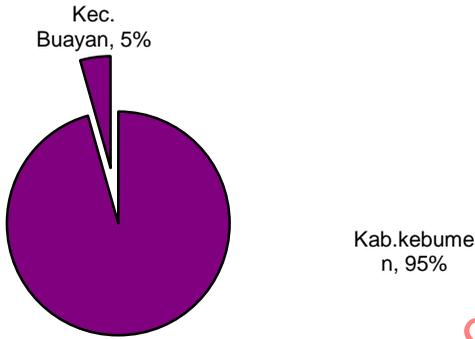
Kepadatan penduduk per desa 793 orang per km<sup>2</sup>. Kepadatan penduduk terbanyak di desa Purbowangi sebanyak 5.667 orang per km<sup>2</sup>, sedangkan kepadatan penduduk terkecil di desa Semampir sebanyak 160 orang per km<sup>2</sup>.

Jumlah penduduk terbesar ada di desa Sikayu sebanyak 5.028 jiwa, (0,09 % dari total jumlah penduduk kecamatan Buayan) sedangkan jumlah penduduk terkecil ada di desa Geblug sebanyak 1.144 jiwa (0,02 dari total jumlah penduduk kecamatan Buayan).

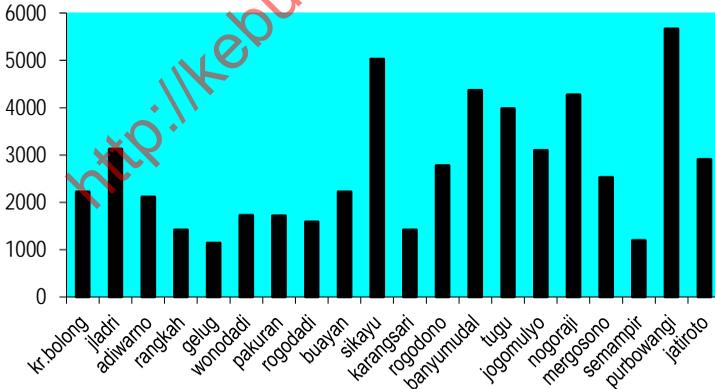
Grafik 3.1 Jumlah penduduk kecamatan Buayan berdasar jenis kelamin (jiwa)  
**27399**



Grafik 3.2 Presentase Jumlah penduduk kecamatan Buayan terhadap jumlah penduduk Kabupaten Kebumen (%)



Grafik 3.3 Jumlah penduduk per desa



**Tabel 3.1 Banyaknya Jumlah Penduduk Per Desa Di Kecamatan Buayan 2015**

Desa	Laki-laki	Perempuan	Jumlah
1. Karangbolong	1.130	1.091	2.221
2. Jladri	1.539	1.591	3.130
3. Adiwarno	1.044	1.069	2.113
4. Rangkah	701	722	1423
5. Geblug	564	580	1.144
6. Wonodadi	861	869	1.730
7. Pakuran	861	861	1.722
8. Rogodadi	792	803	1.595
9. Buayan	1.080	1.145	2.225
10. Sikayu	2.473	2.555	5.028
11. Karang Sari	696	724	1.420
12. Rogodono	1.397	1.387	2.784
13. Banyumudal	2.186	2.186	4.372
14. Tugu	1.983	2.002	3.985
15. Jogomulyo	1.546	1.551	3.097
16. Ngoraji	2.189	2.087	4.276
17. Mergosono	1.271	1.256	2.527
18. Semampir	625	574	1.199
19. Purbowangi	2.802	2.865	5.667
20. Jatiroto	1.430	1.481	2.911
Jumlah	27.170	27.399	54.569

Sumber : Kantor Kecamatan Buayan

**Tabel 3.2            Kepadatan Penduduk Per Desa Di Kecamatan Buayan 2014**

Desa	Jumlah (orang)	Luas wilayah (km <sup>2</sup> )	Kepadatan penduduk
(1)	(2)	(3)	(4)
1. Karangbolong	2.221	2.52	881
2. Jladri	3.130	5.23	598
3. Adiwarno	2.113	4.02	525
4. Rangkah	1423	2.02	704
5. Geblug	1.144	0.90	1.271
6. Wonodadi	1.730	4.45	388
7. Pakuran	1.722	8.00	215
8. Rogodadi	1.595	2.13	748
9. Buayan	2.225	2.88	772
10. Sikayu	5.028	6.61	760
11. karangsari	1.420	1.18	1.203
12. Rogodono	2.784	1.89	1.473
13. Banyumudal	4.372	2.63	1.662
14. Tugu	3.985	4.47	891
15. Jogomulyo	3.097	2.56	1.209
16. Nogoraji	4.276	3.82	1.119
17. Mergosono	2.527	1.76	1.435
18. Semampir	1.199	7.40	162
19. Purbowangi	5.667	2.14	2.648
20. Jatiroto	2.911	1.82	1.599
Jumlah	54.569	68.42	20.263

**Tabel 3.3 Rata-Rata Penduduk Per KK Dirinci Per Desa Di Kecamatan Buayan 2015**

Desa	Jumlah (orang)	Jumlah KK	Rata-rata penduduk per KK
(1)	(2)	(3)	(4)
1. Karangbolong	2.221	553	4
2. Jladri	3.130	1000	3
3. Adiwarno	2.113	675	3
4. Rangkah	1423	547	2
5. Geblug	1.144	278	4
6. Wonodadi	1.730	473	4
7. Pakuran	1.722	638	3
8. Rogodadi	1.595	475	3
9. Buayan	2.225	763	3
10. Sikayu	5.028	1682	3
11. karangsari	1.420	350	4
12. Rogodono	2.784	867	3
13. Banyumudal	4.372	1437	3
14. Tugu	3.985	1117	4
15. Jogomulyo	3.097	1717	2
16. Nogoraji	4.276	857	5
17. Mergosono	2.527	565	4
18. Semampir	1.199	412	3
19. Purbowangi	5.667	1583	4
20. Jatiroto	2.911	960	3
umlah	54.569	16.949	3

**Tabel 3.4 Jumlah Penduduk Menurut Kelompok Umur Desa Karangbolong 2015**

Kelompok umur (tahun)	Laki-laki	Perempuan	Jumlah
(1)	(2)	(3)	(4)
0-04	98	98	196
05-09	100	102	202
10-14	105	75	180
15-19	104	89	193
20-24	75	102	177
25-29	81	74	155
30-34	87	99	186
35-39	87	84	171
40-44	85	83	168
45-49	77	84	161
50-54	65	71	136
55-59	51	45	96
60-64	40	24	64
65-69	31	21	52
70-74	19	9	28
75+	25	31	56
<b>Jumlah</b>	<b>1411</b>	<b>1091</b>	<b>2221</b>

Sumber : Kantor Kecamatan Buayan

**Tabel 3.4 Jumlah Penduduk Menurut Kelompok Umur Desa Jladri 2015**

Kelompok umur (tahun)	Laki-laki	Perempuan	Jumlah
(1)	(2)	(3)	(4)
0-04	131	146	275
05-09	127	154	281
10-14	137	138	275
15-19	140	110	250
20-24	101	93	194
25-29	80	83	163
30-34	95	106	201
35-39	104	128	232
40-44	122	146	268
45-49	124	109	233
50-54	102	106	208
55-59	104	93	197
60-64	49	57	106
65-69	36	41	77
70-74	39	33	72
75+	48	48	96
Jumlah	1539	1591	3130

Sumber : Kantor Kecamatan Buayan

**Tabel 3.4 Jumlah Penduduk Menurut Kelompok Umur Desa Adiwarno 2015**

Kelompok umur (tahun)	Laki-laki	Perempuan	Jumlah
(1)	(2)	(3)	(4)
0-04	82	59	141
05-09	83	88	171
10-14	86	83	169
15-19	97	93	190
20-24	56	67	123
25-29	48	55	103
30-34	53	56	109
35-39	78	86	164
40-44	92	87	179
45-49	84	93	177
50-54	71	79	150
55-59	58	66	124
60-64	42	45	87
65-69	37	42	79
70-74	35	27	62
75+	42	43	85
Jumlah	1039	1063	2113

Sumber : Kantor Kecamatan Buayan

**Tabel 3.4 Jumlah Penduduk Menurut Kelompok Umur Desa Rangkah 2015**

Kelompok umur (tahun)	Laki-laki	Perempuan	Jumlah
(1)	(2)	(3)	(4)
0-04	48	49	97
05-09	62	61	123
10-14	63	54	117
15-19	69	45	114
20-24	24	29	53
25-29	34	39	73
30-34	34	42	76
35-39	36	42	78
40-44	47	58	105
45-49	56	53	109
50-54	70	83	153
55-59	52	45	97
60-64	30	34	64
65-69	20	22	42
70-74	24	28	52
75+	32	38	70
<b>Jumlah</b>	<b>701</b>	<b>722</b>	<b>1423</b>

Sumber : Kantor Kecamatan Buayan

**Tabel 3.4 Jumlah Penduduk Menurut Kelompok Umur Desa Geblug 2015**

Kelompok umur (tahun)	Laki-laki	Perempuan	Jumlah
(1)	(2)	(3)	(4)
0-04	55	41	96
05-09	48	42	90
10-14	43	48	91
15-19	63	48	111
20-24	31	32	63
25-29	23	31	54
30-34	27	29	56
35-39	34	43	77
40-44	50	45	95
45-49	47	57	104
50-54	46	45	91
55-59	34	23	57
60-64	22	19	41
65-69	10	22	32
70-74	11	26	37
75+	20	29	49
<b>Jumlah</b>	<b>564</b>	<b>580</b>	<b>1144</b>

Sumber : Kantor Kecamatan Buayan

**Tabel 3.4 Jumlah Penduduk Menurut Kelompok Umur Desa Wonodadi 2015**

Kelompok umur (tahun)	Laki-laki	Perempuan	Jumlah
(1)	(2)	(3)	(4)
0-04	82	98	180
05-09	69	74	143
10-14	70	53	123
15-19	74	65	139
20-24	68	64	132
25-29	62	64	126
30-34	53	67	120
35-39	71	62	133
40-44	56	58	114
45-49	59	67	126
50-54	52	54	106
55-59	46	37	83
60-64	36	28	64
65-69	17	18	35
70-74	18	24	42
75+	28	36	64
<b>Jumlah</b>	<b>861</b>	<b>869</b>	<b>1730</b>

*Sumber : Kantor Kecamatan Buayan*

**Tabel 3.4 Jumlah Penduduk Menurut Kelompok Umur Desa Pakuran 2015**

Kelompok umur (tahun)	Laki-laki	Perempuan	Jumlah
(1)	(2)	(3)	(4)
0-04	89	69	158
05-09	91	67	158
10-14	74	66	140
15-19	49	39	88
20-24	39	47	86
25-29	42	62	104
30-34	39	61	100
35-39	85	64	149
40-44	62	66	128
45-49	50	60	110
50-54	54	62	116
55-59	48	59	107
60-64	39	36	75
65-69	33	26	59
70-74	34	28	62
75+	33	49	82
Jumlah	861	861	1722

Sumber : Kantor Kecamatan Buayan

**Tabel 3.4 Jumlah Penduduk Menurut Kelompok Umur Desa Rogodadi 2015**

Kelompok umur (tahun)	Laki-laki	Perempuan	Jumlah
(1)	(2)	(3)	(4)
0-04	67	50	117
05-09	70	55	125
10-14	68	63	131
15-19	95	70	165
20-24	48	45	93
25-29	38	46	84
30-34	35	46	81
35-39	43	62	105
40-44	64	80	144
45-49	52	66	118
50-54	62	54	116
55-59	47	51	98
60-64	33	30	63
65-69	21	35	56
70-74	23	14	37
75+	26	36	62
Jumlah	792	803	1595

Sumber : Kantor Kecamatan Buayan

**Tabel 3.4 Jumlah Penduduk Menurut Kelompok Umur Desa Buayan 2015**

Kelompok umur (tahun)	Laki-laki	Perempuan	Jumlah
(1)	(2)	(3)	(4)
0-04	95	88	183
05-09	87	90	177
10-14	98	110	208
15-19	107	78	185
20-24	54	42	95
25-29	47	59	106
30-34	63	62	125
35-39	86	94	180
40-44	86	104	190
45-49	79	89	168
50-54	86	73	159
55-59	63	73	136
60-64	52	54	106
65-69	29	43	72
70-74	23	32	55
75+	25	54	79
Jumlah	1080	1145	2225

*Sumber : Kantor Kecamatan Buayan*

**Tabel 3.4 Jumlah Penduduk Menurut Kelompok Umur Desa Sikayu 2015**

Kelompok umur (tahun)	Laki-laki	Perempuan	Jumlah
(1)	(2)	(3)	(4)
0-04	234	207	441
05-09	232	228	460
10-14	247	221	468
15-19	207	197	404
20-24	121	131	252
25-29	114	162	276
30-34	164	163	327
35-39	166	158	324
40-44	177	204	381
45-49	180	195	375
50-54	161	172	333
55-59	120	158	278
60-64	107	92	199
65-69	92	82	174
70-74	60	74	134
75+	91	111	202
Jumlah	2473	2555	5028

*Sumber : Kantor Kecamatan Buayan*

**Tabel 3.4 Jumlah Penduduk Menurut Kelompok Umur Desa Karangsari 2015**

Kelompok umur (tahun)	Laki-laki	Perempuan	Jumlah
(1)	(2)	(3)	(4)
0-04	53	64	117
05-09	65	66	131
10-14	72	60	132
15-19	77	63	140
20-24	37	34	71
25-29	28	43	71
30-34	37	41	78
35-39	49	53	102
40-44	57	56	113
45-49	56	47	103
50-54	34	55	89
55-59	43	45	88
60-64	26	26	52
65-69	19	24	43
70-74	20	21	41
75+	23	26	42
Jumlah	696	724	1420

**Tabel 3.4 Jumlah Penduduk Menurut Kelompok Umur Desa Rogodono 2015**

Kelompok umur (tahun)	Laki-laki	Perempuan	Jumlah
(1)	(2)	(3)	(4)
0-04	81	81	162
05-09	116	108	224
10-14	108	111	219
15-19	166	171	337
20-24	148	103	251
25-29	89	91	180
30-34	88	80	168
35-39	90	100	190
40-44	100	102	202
45-49	107	107	214
50-54	103	88	191
55-59	62	74	136
60-64	40	43	83
65-69	36	52	88
70-74	32	38	70
75+	31	38	69
<b>Jumlah</b>	<b>1397</b>	<b>1387</b>	<b>2784</b>

*Sumber : Kantor Kecamatan Buayan*

**Tabel 3.4 Jumlah Penduduk Menurut Kelompok Umur Desa Banyumudal 2015**

Kelompok umur (tahun)	Laki-laki	Perempuan	Jumlah
(1)	(2)	(3)	(4)
0-04	183	183	366
05-09	183	183	366
10-14	213	179	392
15-19	233	227	460
20-24	201	203	404
25-29	137	136	273
30-34	120	119	239
35-39	137	154	291
40-44	146	170	316
45-49	159	166	325
50-54	136	131	267
55-59	116	98	214
60-64	74	69	143
65-69	49	68	117
70-74	33	42	75
75+	66	58	124
<b>Jumlah</b>	<b>2186</b>	<b>2186</b>	<b>4372</b>

*Sumber : Kantor Kecamatan Buayan*

**Tabel 3.4 Jumlah Penduduk Menurut Kelompok Umur Desa Tugu 2015**

Kelompok umur (tahun)	Laki-laki	Perempuan	Jumlah
(1)	(2)	(3)	(4)
0-04	173	155	328
05-09	154	150	304
10-14	206	169	375
15-19	237	207	444
20-24	194	173	367
25-29	105	117	222
30-34	112	117	229
35-39	112	127	239
40-44	123	149	272
45-49	121	145	266
50-54	128	144	272
55-59	102	113	215
60-64	82	85	167
65-69	47	66	113
70-74	41	42	83
75+	46	43	89
Jumlah	1983	2003	3985

*Sumber : Kantor Kecamatan Buayan*

**Tabel 3.4 Jumlah Penduduk Menurut Kelompok Umur Desa Jogomulyo 2015**

Kelompok umur (tahun)	Laki-laki	Perempuan	Jumlah
(1)	(2)	(3)	(4)
0-04	130	122	252
05-09	155	150	305
10-14	179	143	322
15-19	170	122	292
20-24	74	82	156
25-29	64	90	154
30-34	72	91	163
35-39	102	120	222
40-44	120	116	236
45-49	108	109	217
50-54	104	113	217
55-59	87	86	173
60-64	63	61	124
65-69	47	43	90
70-74	27	29	56
75+	44	74	118
Jumlah	1546	1551	3097

*Sumber : Kantor Kecamatan Buayan*

**Tabel 3.4 Jumlah Penduduk Menurut Kelompok Umur Desa Nogoraji 2015**

Kelompok umur (tahun)	Laki-laki	Perempuan	Jumlah
(1)	(2)	(3)	(4)
0-04	201	150	351
05-09	199	174	373
10-14	226	193	419
15-19	224	172	396
20-24	130	154	284
25-29	109	107	216
30-34	113	135	248
35-39	159	140	299
40-44	147	178	325
45-49	179	171	350
50-54	123	137	260
55-59	118	95	213
60-64	83	90	173
65-69	58	54	112
70-74	49	39	88
75+	71	98	169
Jumlah	2189	2087	4276

Sumber : Kantor Kecamatan Buayan

**Tabel 3.4 Jumlah Penduduk Menurut Kelompok Umur Desa Mergosono 2015**

Kelompok umur (tahun)	Laki-laki	Perempuan	Jumlah
(1)	(2)	(3)	(4)
0-04	94	92	186
05-09	119	94	213
10-14	98	85	183
15-19	150	129	279
20-24	80	71	151
25-29	64	66	130
30-34	78	85	163
35-39	91	110	201
40-44	113	109	222
45-49	101	101	202
50-54	80	87	167
55-59	66	64	130
60-64	31	50	81
65-69	41	36	77
70-74	19	31	50
75+	46	46	92
Jumlah	1271	1256	2527

*Sumber : Kantor Kecamatan Buayan*

**Tabel 3.4 Jumlah Penduduk Menurut Kelompok Umur Desa Semampir 2015**

Kelompok umur (tahun)	Laki-laki	Perempuan	Jumlah
(1)	(2)	(3)	(4)
0-04	61	48	109
05-09	51	44	95
10-14	60	34	94
15-19	67	50	117
20-24	39	35	74
25-29	39	31	70
30-34	42	39	81
35-39	41	52	93
40-44	51	57	108
45-49	31	39	70
50-54	44	41	85
55-59	31	32	63
60-64	16	17	33
65-69	20	19	39
70-74	7	15	22
75+	25	21	46
Jumlah	625	574	1199

Sumber : Kantor Kecamatan Buayan

**Tabel 3.4 Jumlah Penduduk Menurut Kelompok Umur Desa Purbowangi 2015**

Kelompok umur (tahun)	Laki-laki	Perempuan	Jumlah
(1)	(2)	(3)	(4)
0-04	241	214	455
05-09	228	230	458
10-14	256	261	517
15-19	316	327	643
20-24	210	195	405
25-29	154	165	319
30-34	201	230	431
35-39	211	194	405
40-44	185	208	393
45-49	195	202	397
50-54	173	190	363
55-59	164	139	303
60-64	81	89	170
65-69	49	69	118
70-74	60	61	121
75+	78	91	169
Jumlah	2802	2865	5667

Sumber : Kantor Kecamatan Buayan

**Tabel 3.4 Jumlah Penduduk Menurut Kelompok Umur Desa Jatiroto 2015**

Kelompok umur (tahun)	Laki-laki	Perempuan	Jumlah
(1)	(2)	(3)	(4)
0-04	113	120	233
05-09	138	117	255
10-14	156	147	303
15-19	153	147	300
20-24	105	125	230
25-29	81	80	161
30-34	78	90	168
35-39	89	90	179
40-44	97	88	185
45-49	90	111	201
50-54	97	102	299
55-59	66	68	134
60-64	47	45	92
65-69	36	38	74
70-74	22	28	50
75+	62	85	147
Jumlah	1430	1481	2911

*Sumber : Kantor Kecamatan Buayan*

**Tabel 3.5 Jumlah Penduduk Lahir, Mati , Datang dan Pergi Per Desa Di Kecamatan Buayan 2015**

Desa	Lahir		Jumlah
	Laki-laki	Perempuan	
(1)	(2)	(3)	(4)
1. Karangbolong	4	6	10
2. Jladri	12	10	22
3. Adiwarno	0	0	0
4. Rangkah	3	4	7
5. Geblug	5	1	6
6. Wonodadi	7	3	10
7. Pakuran	5	4	9
8. Rogodadi	2	2	4
9. Buayan	7	4	11
10. Sikayu	13	9	22
11. karangsari	0	0	0
12. Rogodono	0	0	0
13. Banyumudal	21	12	33
14. Tugu	3	1	4
15. Jogomulyo	16	9	25
16. Nogoraji	0	0	0
17. Mergosono	5	2	7
18. Semampir	1	0	1
19. Purbowangi	10	7	17
20. Jatiroto	4	6	10
Jumlah	118	80	198

*Sumber : Kantor Kecamatan Buayan*

**Tabel 3.5 Lanjutan**

Desa	Mati		Jumlah
	Laki-laki	Perempuan	
(1)	(5)	(6)	(7)
1. Karangbolong	11	2	13
2. Jladri	11	7	18
3. Adiwarno	0	0	0
4. Rangkah	1	2	3
5. Geblug	1	2	3
6. Wonodadi	1	1	2
7. Pakuran	2	1	3
8. Rogodadi	3	2	5
9. Buayan	11	5	16
10. Sikayu	15	13	28
11. karangsari	0	0	0
12. Rogodono	0	0	0
13. Banyumudal	4	12	16
14. Tugu	0	0	0
15. Jogomulyo	9	4	13
16. Ngoraji	0	0	0
17. Mergosono	6	2	8
18. Semampir	2	1	3
19. Purbowangi	14	9	23
20. Jatiroto	3	4	7
Jumlah	94	67	161

Sumber : Kantor Kecamatan Buayan

**Tabel 3.5 Lanjutan**

Desa	Datang		Jumlah
	Laki-laki	Perempuan	
(1)	(8)	(9)	(10)
1. Karangbolong	6	6	12
2. Jladri	22	15	37
3. Adiwarno	13	6	19
4. Rangkah	11	7	18
5. Geblug	8	5	13
6. Wonodadi	10	3	13
7. Pakuran	9	6	15
8. Rogodadi	7	4	11
9. Buayan	7	7	14
10. Sikayu	20	16	36
11. karangsari	7	6	13
12. Rogodono	23	13	36
13. Banyumudal	25	17	42
14. Tugu	17	15	32
15. Jogomulyo	21	17	38
16. Ngoraji	32	10	42
17. Mergosono	8	3	11
18. Semampir	4	6	10
19. Purbowangi	24	19	43
20. Jatiroto	19	15	34
Jumlah	293	196	489

Sumber : Kantor Kecamatan Buayan

**Tabel 3.5 Lanjutan**

Desa	Pergi		Jumlah
	Laki-laki	Perempuan	
(1)	(11)	(12)	(13)
1. Karangbolong	3	3	6
2. Jladri	14	11	25
3. Adiwarno	0	0	0
4. Rangkah	7	8	15
5. Geblug	3	4	7
6. Wonodadi	7	1	8
7. Pakuran	4	4	8
8. Rogodadi	11	4	15
9. Buayan	9	4	13
10. Sikayu	13	11	24
11. karangsari	0	0	0
12. Rogodono	0	0	0
13. Banyumudal	14	10	24
14. Tugu	0	0	0
15. Jogomulyo	8	7	15
16. Ngoraji	0	0	0
17. Mergosono	1	2	3
18. Semampir	3	4	7
19. Purbowangi	23	21	44
20. Jatiroto	8	15	23
Jumlah	128	109	237

Sumber : Kantor Kecamatan Buayan

**Tabel 3.6 Jumlah Penduduk Menurut Tingkat Pendidikan Per Desa Di Kecamatan Buayan 2015**

Desa	Sekolah Dasar		Tamat SLTP
	Tidak Tamat	Tamat	
(1)	(2)	(3)	(4)
1. Karangbolong	227	807	607
2. Jladri	896	1354	729
3. Adiwarno	34	1 531	280
4. Rangkah	10	700	413
5. Geblug	54	415	321
6. Wonodadi	7	1 109	465
7. Pakuran	377	1 015	171
8. Rogodadi	230	922	207
9. Buayan	56	892	565
10. Sikayu	379	2 731	1 290
11. karangsari	37	732	440
12. Rogodono	212	1 299	879
13. Banyumudal	81	3 754	258
14. Tugu	225	3 254	340
15. Jogomulyo	213	1 621	675
16. Ngoraji	725	2 032	1006
17. Mergosono	452	1 649	207
18. Semampir	147	636	232
19. Purbowangi	185	1 860	3 036
20. Jatiroto	342	1 213	650
Jumlah	4 889	29 526	12 771

Sumber : Kantor Kecamatan Buayan

**Tabel 3.6 Lanjutan**

Desa	Tamat SLTA	Tamat D1	Tamat D2
(1)	(5)	(6)	(7)
1. Karangbolong	528	12	8
2. Jladri	107	15	0
3. Adiwarno	204	0	28
4. Rangkah	261	1	9
5. Geblug	313	0	8
6. Wonodadi	127	3	0
7. Pakuran	137	0	1
8. Rogodadi	191	4	7
9. Buayan	611	2	7
10. Sikayu	533	1	18
11. karangsari	122	17	18
12. Rogodono	344	0	9
13. Banyumudal	212	1	9
14. Tugu	121	0	2
15. Jogomulyo	538	0	6
16. Ngoraji	442	5	6
17. Mergosono	172	7	5
18. Semampir	163	1	1
19. Purbowangi	506	5	4
20. Jatiroto	627	10	16
Jumlah	6 259	84	162

Sumber : Kantor Kecamatan Buayan

**Tabel 3.6 Lanjutan**

Desa	Tamat D3	Tamat S1	Tamat S2
(1)	(8)	(9)	(10)
1. Karangbolong	11	2	0
2. Jladri	0	4	0
3. Adiwarno	0	19	0
4. Rangkah	3	18	1
5. Geblug	9	11	0
6. Wonodadi	0	2	0
7. Pakuran	3	1	0
8. Rogodadi	12	9	1
9. Buayan	21	49	0
10. Sikayu	6	27	0
11. karangsari	17	20	0
12. Rogodono	7	7	0
13. Banyumudal	5	11	0
14. Tugu	0	4	0
15. Jogomulyo	8	2	0
16. Ngoraji	10	7	0
17. Mergosono	5	4	0
18. Semampir	3	5	2
19. Purbowangi	0	11	1
20. Jatiroto	5	20	0
Jumlah	125	233	5

Sumber : Kantor Kecamatan Buayan

**Tabel 3.7 Mata Pencaharian Penduduk Per Desa Di Kecamatan Buayan 2015**

Desa	Buruh	Petani	Pedagang
(1)	(2)	(3)	(4)
1. Karangbolong	415	291	31
2. Jladri	163	202	18
3. Adiwarno	340	563	15
4. Rangkah	387	155	13
5. Geblug	140	167	13
6. Wonodadi	179	394	24
7. Pakuran	165	402	16
8. Rogodadi	137	183	22
9. Buayan	163	501	13
10. Sikayu	672	1003	26
11. karangsari	225	325	17
12. Rogodono	507	360	21
13. Banyumudal	986	451	10
14. Tugu	513	1005	32
15. Jogomulyo	512	255	29
16. Nogoraji	762	366	29
17. Mergosono	382	452	24
18. Semampir	294	170	12
19. Purbowangi	425	335	38
20. Jatiroto	350	200	29
Jumlah	7717	7780	432

Sumber : Kantor Kecamatan Buayan

**Tabel 3.7 Lanjutan**

	Desa	Pengrajin	PNS	TNI/POLRI
	(1)	(5)	(6)	(7)
1.	Karangbolong	0	31	2
2.	Jladri	0	26	1
3.	Adiwarno	4	29	1
4.	Rangkah	2	17	7
5.	Geblug	2	14	8
6.	Wonodadi	397	2	0
7.	Pakuran	0	2	0
8.	Rogodadi	0	19	5
9.	Buayan	0	44	4
10.	Sikayu	3	30	4
11.	karangsari	2	18	0
12.	Rogodono	34	20	6
13.	Banyumudal	63	25	6
14.	Tugu	0	9	2
15.	Jogomulyo	2	23	3
16.	Nogoraji	13	20	4
17.	Mergosono	0	12	4
18.	Semampir	4	10	1
19.	Purbowangi	10	46	11
20.	Jatiroto	0	26	14
	Jumlah	536	423	83

Sumber : Kantor Kecamatan Buayan

**Tabel 3.7 Lanjutan**

Desa	Penjahit	Montir	Sopir
(1)	(8)	(9)	(10)
1. Karangbolong	3	0	21
2. Jladri	3	3	15
3. Adiwarno	2	1	24
4. Rangkah	4	3	10
5. Geblug	3	1	23
6. Wonodadi	2	0	4
7. Pakuran	1	0	5
8. Rogodadi	1	3	10
9. Buayan	5	8	37
10. Sikayu	12	2	45
11. karangsari	1	2	2
12. Rogodono	10	5	27
13. Banyumudal	6	7	37
14. Tugu	1	2	2
15. Jogomulyo	7	5	14
16. Ngoraji	8	3	15
17. Mergosono	30	5	13
18. Semampir	4	2	6
19. Purbowangi	11	9	7
20. Jatiroto	7	4	16
Jumlah	121	65	333

Sumber : Kantor Kecamatan Buayan

**Tabel 3.7 Lanjutan**

Desa	Pramu wisma	Karyawan Swasta	Kontrak tor
(1)	(10)	(11)	(12)
1. Karangbolong	0	23	0
2. Jladri	58	126	0
3. Adiwarno	0	65	0
4. Rangkah	0	224	0
5. Geblug	0	189	0
6. Wonodadi	0	34	0
7. Pakuran	26	387	0
8. Rogodadi	0	152	0
9. Buayan	24	76	1
10. Sikayu	478	6	3
11. karangsari	0	54	1
12. Rogodono	0	57	1
13. Banyumudal	12	109	2
14. Tugu	0	11	0
15. Jogomulyo	105	218	2
16. Ngoraji	132	227	1
17. Mergosono	5	45	1
18. Semampir	12	115	0
19. Purbowangi	25	215	2
20. Jatiroto	21	675	0
Jumlah	898	3008	14

Sumber : Kantor Kecamatan Buayan

**Tabel 3.7 Lanjutan**

Desa	Tukang kayu	Tukang batu	Guru swasta
(1)	(13)	(14)	(15)
1. Karangbolong	3	11	9
2. Jladri	2	17	46
3. Adiwarno	4	34	0
4. Rangkah	2	10	6
5. Geblug	1	41	2
6. Wonodadi	3	20	13
7. Pakuran	0	15	2
8. Rogodadi	15	25	4
9. Buayan	3	8	13
10. Sikayu	62	12	9
11. karangsari	2	15	6
12. Rogodono	98	70	4
13. Banyumudal	6	38	4
14. Tugu	8	43	4
15. Jogomulyo	4	58	6
16. Ngoraji	4	38	17
17. Mergosono	2	21	8
18. Semampir	4	36	4
19. Purbowangi	4	58	32
20. Jatiroto	3	53	14
Jumlah	226	623	203

*Sumber : Kantor Kecamatan Buayan*

<http://kebumenkab.bps.go.id>

<http://kebumenkab.go.id>

# Bab IV

# Sosial

<http://kebumenkab.bps.go.id>

## BAB IV

### SOSIAL

#### 1. Pendidikan

Tingkat kesejahteraan masyarakat ditentukan oleh pola pikir masyarakat dan hal ini sangat ditentukan oleh tingkat pendidikan masyarakat yang bersangkutan, untuk mendapatkan kesejahteraan diperlukan pola pikir yang cerdas dan berpikitr jauh kedepan, sehingga pola pikir ini dapat terbentuk dari Sumber daya manusia itu sendiri, dimana sumber daya manusia diperngarui oleh beberapa faktor antara lain : internal dan eksternal. Faktor internal adalah dalam diri manusia yang bersangkutan, yaitu antara lain faktor keturunan. Sedangkan faktor eksternal diantaranya Lingkungan dan sarana dan prasarana untuk membentuk pribadi yang mempunyai sumber daya manusia tinggi.

Dari uraian diatas Kecamatan Buayan sudah mencukupi dari faktor eksternalnya yaitu tersedianya saran prasarana pendidikan dari tingkat pra sekolah (taman kanak-kanan) sampai Sekolah Menengah Pertama. Banyaknya taman kanak-kanak sebanyak 25 buah, penyebaran yang merata, ada satu desa yang mempunyai fasilitas taman kanak-kanak 3 buah yaitu, Desa Nogoraji.

Banyaknya tanaga pengajar di taman kanak-kanak sebanyak 58 orang, sehingga rasio guru terhadap sekolah 2.3. jumlah siswa taman kanak-kanak yaitu 870, laki-laki sebanyak 457 dan perempuan sebanyak 413. Rata-rata setiap taman kanak-kanak sebanyak 28 siswa.

Pada tingkatan sekolah dasar di Kecamatan Buayan terdapat 33 buah sekolah dasar, dan 5 MI (MI ada di desa karangbolong, Desa Jladri,

Desa wonodadi dan Desa buayan ). Tiga Sekolah dasar terletak di Desa Sikayu,. Jumlah siswa Sekolah dasar sebanyak 5.493 siswa, dan 395 siswa di MI.

Tiga sekolah menengah pertama ada di kecamatan Buayan, dua diantaranya adalah SMP negeri, dan satunya adalah SMP PGRI.

## 2. Kesehatan

Dari data yang dihasilkan oleh para kader di desa, jumlah posyandu sebanyak 91 buah, dengan jumlah kader sebanyak 455 orang dan semuanya merupakan kader telatih. Rata-rata setiap posyandu mempunyai kader sebanyak lima orang.

Selain posyandu, ada 1 puskesmas di Desa Buayan dan 2 puskesmas pembantu di desa Karangbolong dan Desa Adiwarno. Sedangkan tempat praktek Dokter yang ada di Desa Buayan dan praktek bidan ada di beberapa desa.

Dengan sarana yang ada diharapkan tingkat kesehatan masyarakat Kecamatan Buayan dapat lebih baik pada waktu yang akan datang. Hal ini terlihat banyaknya peserta Keluarga berencana sebanyak 7.817 Orang, terbanyak menggunakan KB suntik sebanyak 4.922 Orang.

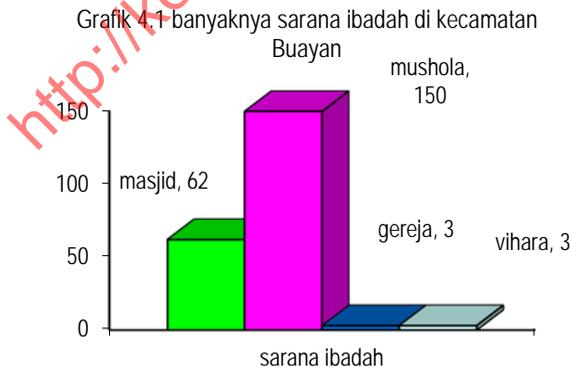
### 3. Agama

Di kecamatan Buayan semua agama yang sah menurut negara ada Sebanyak 65.270 orang menganut agama Islam, 64.545 orang beragama Kristen, 410 orang beragama Katolik 75 orang , Hindu sebanyak 5 orang, Budha sebanyak 156 orang, dan kepercayaan lainnya sebanyak 79 orang.

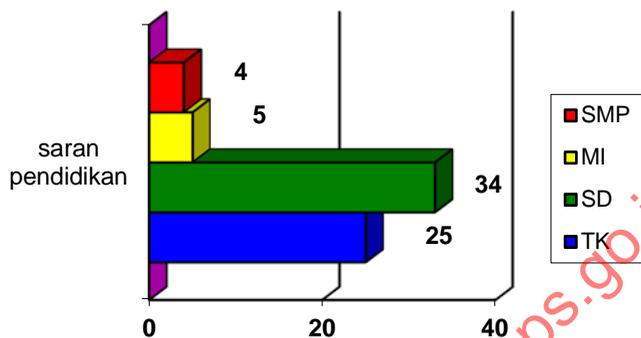
Sarana peribadatan Masjid sebanyak 62 buah, Mushola 150 buah, Gereja 3 buah (ada di desa Adiwarno, desa Sikayu,dan desa Mergosono.), serta Vihara sebanyak 3 buah ((ada di desa Adiwarno, desa Wonodadi, desa Sikayu.)

### 4. Pemukiman

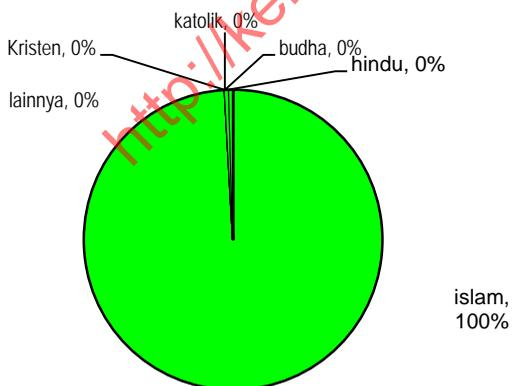
Kondisi rumah penduduk Kecamatan Buayan dapat Dikategorikan baik, hal ini terlihat dari banyaknya rumah sebanyak 13.521 rumah, yang mempunyai dinding tembok sebanyak 7.067 rumah atau sama dengan 52,26 % , sementara kayu dan bambu hanya 2.400 rumah berdinding kayu dan 4.045 rumah berdinding bambu.



Grafik 4.2 Banyaknya sarana pendidikan di kecamatan Buayan



Grafik 4.3 persentase pemeluk agama



**Tabel 4.1 Jumlah Pemeluk Agama Per Desa Di Kecamatan Buayan 2015**

Desa	Islam	Kristen	Katolik
(1)	(2)	(3)	(4)
1. Karangbolong	2 614	0	0
2. Jladri	3 329	25	1
3. Adiwarno	2 412	36	0
4. Rangkah	1 946	37	0
5. Geblug	1 451	0	11
6. Wonodadi	1 917	70	0
7. Pakuran	2 198	0	5
8. Rogodadi	1 858	0	32
9. Buayan	2 666	38	0
10. Sikayu	5 894	45	0
11. karangsari	1 806	53	0
12. Rogodono	3 542	11	0
13. Banyumudal	4 560	30	0
14. Tugu	4 551	0	5
15. Jogomulyo	3 821	2	0
16. Nogoraji	5 899	5	0
17. Mergosono	2 839	46	7
18. Semampir	1 390	0	0
19. Purbowangi	6 084	12	5
20. Jatiroto	3 768	3	9
Jumlah	64 545	410	75

Sumber : Kantor Kecamatan Buayan

**Tabel 4.1 Lanjutan**

Desa	Hindu	Budha	Kepercayaan lainnya
(1)	(5)	(6)	(7)
1. Karangbolong	2	0	0
2. Jladri	0	0	0
3. Adiwarno	0	8	0
4. Rangkah	0	0	8
5. Geblug	0	0	17
6. Wonodadi	3	37	41
7. Pakuran	0	0	0
8. Rogodadi	0	0	0
9. Buayan	0	0	7
10. Sikayu	0	11	0
11. Karangsari	0	0	0
12. Rogodono	0	0	0
13. Banyumudal	0	22	0
14. Tugu	0	0	0
15. Jogomulyo	0	68	0
16. Nogoraji	0	6	0
17. Mergosono	0	0	0
18. Semampir	0	0	0
19. Purbowangi	0	0	6
20. Jatiroto	0	4	0
Jumlah	5	156	79

Sumber : Kantor Kecamatan Buayan

**Tabel 4.2 Jumlah Tempat Ibadah Per Desa Di Kecamatan Buayan 2015**

	Desa	Masjid	Mushola	Gereja
	(1)	(2)	(3)	(4)
1.	Karangbolong	2	5	0
2.	Jladri	3	13	0
3.	Adiwarno	2	3	1
4.	Rangkah	1	6	0
5.	Geblog	2	1	0
6.	Wonodadi	2	4	1
7.	Pakuran	5	3	0
8.	Rogodadi	1	6	0
9.	Buayan	4	5	0
10.	Sikayu	4	12	1
11.	Karangsari	2	4	0
12.	Rogodono	2	10	0
13.	Banyumudal	4	7	0
14.	Tugu	4	8	0
15.	Jogomulyo	3	12	0
16.	Nogoraji	7	15	0
17.	Mergosono	3	9	0
18.	Semampir	1	3	0
19.	Purbowangi	6	15	0
20.	Jatiroto	4	9	0
	Jumlah	62	150	3

Sumber : Kantor Kecamatan Buayan

**Tabel 4.2 Lanjutan**

Desa	Vihara	Pura	Tempat ibadah lainnya
(1)	(5)	(6)	(7)
1. Karangbolong	0	0	0
2. Jladri	0	0	0
3. Adiwarno	1	0	0
4. Rangkah	0	0	0
5. Geblug	0	0	0
6. Wonodadi	1	0	1
7. Pakuran	0	0	0
8. Rogodadi	0	0	0
9. Buayan	0	0	0
10. Sikayu	1	0	0
11. Karangsari	0	0	0
12. Rogodono	0	0	0
13. Banyumudah	0	0	0
14. Tugu	0	0	0
15. Jogomulyo	0	0	0
16. Ngoraji	0	0	0
17. Mergosono	0	0	0
18. Semampir	0	0	0
19. Purbowangi	0	0	0
20. Jatiroto	0	0	0
Jumlah	3	0	1

*Sumber : Kantor Kecamatan Buayan*

**Tabel 4.3 Jumlah TK, Murid dan Guru Per Desa Di Kecamatan Buayan 2015**

Desa	Jumlah TK	Murid		Guru
		L	P	
(1)	(2)	(3)	(4)	(5)
1. Karangbolong	1	18	12	2
2. Jladri	2	20	18	4
3. Adiwarno	1	17	19	2
4. Rangkah	1	13	16	3
5. Geblug	1	15	9	2
6. Wonodadi	1	9	9	2
7. Pakuran	1	20	27	2
8. Rogodadi	1	13	9	2
9. Buayan	1	23	26	3
10. Sikayu	1	27	20	4
11. Karangsari	1	11	12	2
12. Rogodono	1	16	16	2
13. Banyumudal	1	24	31	3
14. Tugu	1	22	20	2
15. Jogomulyo	1	27	21	2
16. Ngoraji	3	59	34	7
17. Mergosono	2	21	32	4
18. Semampir	1	16	14	2
19. Purbowangi	2	69	56	6
20. Jatiroto	1	17	12	2
Jumlah	25	457	413	58

Sumber : UPT Dikpora Kec. Buayan

**Tabel 4.3 Jumlah SD, Murid dan Guru Per Desa Di Kecamatan Buayan 2015**

Desa	Jumlah SD	Murid		Guru
		L	P	
(1)	(2)	(3)	(4)	(5)
1. Karangbolong	1	84	90	6
2. Jladri	2	137	140	12
3. Adiwarno	1	98	93	9
4. Rangkah	1	79	70	7
5. Geblug	1	68	51	8
6. Wonodadi	1	55	62	8
7. Pakuran	1	135	82	6
8. Rogodadi	1	71	46	7
9. Buayan	1	103	90	6
10. Sikayu	3	329	293	25
11. Karangsari	1	68	72	8
12. Rogodono	1	107	83	9
13. Banyumudal	2	231	234	15
14. Tugu	2	240	174	15
15. Jogomulyo	2	204	177	14
16. Nogoraji	3	261	227	20
17. Mergosono	2	180	145	14
18. Semampir	1	64	42	6
19. Purbowangi	3	275	246	25
20. Jatiroto	3	160	127	20
Jumlah	33	2949	2544	240

**Tabel 4.3 Jumlah MI , Murid dan Guru Per Desa Di Kecamatan Buayan 2015**

Desa	Jumlah MI	Murid		Guru
		L	P	
(1)	(2)	(3)	(4)	(5)
1. Karangbolong	1	52	41	8
2. Jladri	1	52	57	9
3. Adiwarno	0	0	0	0
4. Rangkah	0	0	0	0
5. Geblug	0	0	0	0
6. Wonodadi	1	45	45	8
7. Pakuran	0	0	0	0
8. Rogodadi	0	0	0	0
9. Buayan	1	46	28	9
10. Sikayu	0	0	0	0
11. Karangsari	0	0	0	0
12. Rogodono	0	0	0	0
13. Banyumudal	0	0	0	0
14. Tugu	0	0	0	0
15. Jogomulyo	0	0	0	0
16. Ngoraji	0	0	0	0
17. Mergosono	1	18	11	6
18. Semampir	0	0	0	0
19. Purbowangi	0	0	0	0
20. Jatiroto	0	0	0	0
<b>Jumlah</b>	<b>5</b>	<b>213</b>	<b>182</b>	<b>40</b>

Sumber : UPT Dikpora Kec. Buayan

**Tabel 4.3 Jumlah SMP , Murid dan Guru Per Desa Di Kecamatan Buayan 2015**

Desa	Jumlah SMP/ Mts	Murid		Guru
		L	P	
(1)	(2)	(3)	(4)	(5)
1. Karangbolong	0	0	0	0
2. Jladri	1	61	51	13
3. Adiwarno	0	0	0	0
4. Rangkah	0	0	0	0
5. Geblug	0	0	0	0
6. Wonodadi	0	0	0	0
7. Pakuran	0	0	0	0
8. Rogodadi	0	0	0	0
9. Buayan	1	382	291	30
10. Sikayu	1	301	364	31
11. Karangsari	0	0	0	0
12. Rogodono	0	0	0	0
13. Banyumudal	0	0	0	0
14. Tugu	0	0	0	0
15. Jogomulyo	0	0	0	0
16. Ngoraji	1	367	378	23
17. Mergosono	0	0	0	0
18. Semampir	0	0	0	0
19. Purbowangi	0	0	0	0
20. Jatiroto	0	0	0	0
Jumlah	4	1111	1084	97

**Tabel 4.4 Jumlah Peserta KB , Berdasar Jenis Per Desa Di Kecamatan Buayan 2015**

Desa (1)	Peserta aktif			
	IUD (2)	MOP (3)	MOW (4)	INPLN (5)
1. Karangbolong	20	0	6	63
2. Jladri	19	2	6	81
3. Adiwarno	13	2	4	89
4. Rangkah	9	0	10	62
5. Geblug	7	2	6	22
6. Wonodadi	1	0	1	202
7. Pakuran	16	0	2	80
8. Rogodadi	6	0	3	48
9. Buayan	29	1	17	47
10. Sikayu	27	4	11	129
11. Karangsari	9	0	15	34
12. Rogodono	4	0	7	88
13. Banyumudal	14	0	13	61
14. Tugu	5	6	5	64
15. Jogomulyo	5	1	9	107
16. Ngoraji	19	4	2	62
17. Mergosono	9	0	14	50
18. Semampir	14	0	6	41
19. Purbowangi	21	0	18	64
20. Jatiroto	8	1	11	37
Jumlah	255	23	166	1431

*Sumber : Kantor Kecamatan Buayan*

**Tabel 4.4 Jumlah Peserta KB , Berdasar Jenis Per Desa Di Kecamatan Buayan 2015**

Desa (1)	Peserta aktif			Jumlah (5)
	PIL (2)	Suntik (3)	K (4)	
1. Karangbolong	89	130	5	224
2. Jladri	44	301	4	349
3. Adiwarno	53	119	2	174
4. Rangkah	19	117	1	137
5. Geblug	48	88	0	136
6. Wonodadi	8	71	0	79
7. Pakuran	14	171	0	185
8. Rogodadi	22	158	16	196
9. Buayan	13	198	0	211
10. Sikayu	72	477	4	553
11. Karangsari	32	103	2	137
12. Rogodono	31	278	3	312
13. Banyumudal	31	493	1	525
14. Tugu	36	362	0	398
15. Jogomulyo	71	335	0	406
16. Ngoraji	132	474	0	606
17. Mergosono	25	294	0	319
18. Semampir	18	110	0	128
19. Purbowangi	130	407	42	579
20. Jatiroto	52	236	0	288
Jumlah	940	4922	80	5942

Sumber : Kantor Kecamatan Buayan

**Tabel 4.5 Jumlah PUS Per KK serta Persentasenya Dirinci Per Desa Di Kecamatan Buayan 2015**

Desa	Jumlah PUS	Jumlah KK	Persentase PUS thd KK (%)
(1)	(2)	(3)	(4)
1. Karangbolong	456	640	71.25
2. Jladri	652	1038	62.81
3. Adiwarno	402	720	55.83
4. Rangkah	309	541	57.11
5. Geblug	247	275	89.81
6. Wonodadi	380	587	64.73
7. Pakuran	381	588	64.79
8. Rogodadi	359	615	58.37
9. Buayan	426	783	54.40
10. Sikayu	1041	1784	58.35
11. Karangsari	270	458	58.95
12. Rogodono	593	1020	58.13
13. Banyumudal	880	1427	61.66
14. Tugu	693	1185	58.48
15. Jogomulyo	743	1006	73.85
16. Ngoraji	1006	1574	63.91
17. Mergosono	554	911	60.81
18. Semampir	265	443	59.81
19. Purbowangi	990	1744	56.76
20. Jatiroto	475	884	53.73
Jumlah	11122	18223	124354

Sumber : UPT BPPKB Kecamatan Buayan

**Tabel 4.6 Jumlah Masyarakat Miskin Dirinci Per Desa Di Kecamatan Buayan 2015**

Desa	Jumlah RTM	Jumlah RTM dapat kartu JKPM
(1)	(2)	(3)
1. Karangbolong	694	694
2. Jladri	1174	1153
3. Adiwarno	694	694
4. Rangkah	763	761
5. Geblug	511	517
6. Wonodadi	669	670
7. Pakuran	722	722
8. Rogodadi	757	731
9. Buayan	709	682
10. Sikayu	1273	1297
11. Karangsari	688	683
12. Rogodono	1216	1215
13. Banyumudal	1645	1643
14. Tugu	1877	1861
15. Jogomulyo	1819	1828
16. Nogoraji	1307	1269
17. Mergosono	745	741
18. Semampir	450	450
19. Purbowangi	1961	1176
20. Jatiroto	1283	884
Jumlah	20 957	19 671

Sumber : Kantor Kecamatan Buayan

**Tabel 4.7 Banyaknya Keluarga Pra Sejahtera, KS I Dirinci Per Desa Di Kecamatan Buayan 2015**

Desa	Kel pra sejahtera	Kel sejahtera I
(1)	(2)	(3)
1. Karangbolong	127	150
2. Jladri	201	95
3. Adiwarno	401	39
4. Rangkah	99	40
5. Geblug	30	99
6. Wonodadi	152	98
7. Pakuran	298	80
8. Rogodadi	180	40
9. Buayan	157	125
10. Sikayu	1188	146
11. Karangsari	208	29
12. Rogodono	440	43
13. Banyumudal	373	250
14. Tugu	524	188
15. Jogomulyo	496	97
16. Nogoraji	801	189
17. Mergosono	179	292
18. Semampir	154	72
19. Purbowangi	539	228
20. Jatiroto	361	56
Jumlah	6908	2356

Sumber : UPT BPPKB Kecamatan Buayan

**Tabel 4.7 Lanjutan**

Desa	Kel sejahtera II	Kel sejahtera III
(1)	(2)	(3)
1. Karangbolong	284	78
2. Jladri	166	564
3. Adiwarno	73	205
4. Rangkah	54	342
5. Geblug	86	60
6. Wonodadi	154	183
7. Pakuran	106	124
8. Rogodadi	50	321
9. Buayan	174	326
10. Sikayu	70	372
11. Karangsari	26	191
12. Rogodono	229	307
13. Banyumudal	120	672
14. Tugu	137	322
15. Jogomulyo	16	396
16. Nogoraji	95	486
17. Mergosono	314	122
18. Semampir	119	96
19. Purbowangi	156	782
20. Jatiroto	70	395
Jumlah	2499	6344

Sumber : UPT BPPKB Kecamatan Buayan

**Tabel 4.8 Banyaknya Posyandu dan Kader Dirinci Per Desa Di Kecamatan Buayan 2015**

	Desa	Posyandu	Kader
	(1)	(2)	(3)
1.	Karangbolong	3	15
2.	Jladri	5	25
3.	Adiwarno	4	20
4.	Rangkah	5	25
5.	Geblog	4	20
6.	Wonodadi	3	15
7.	Pakuran	4	20
8.	Rogodadi	5	25
9.	Buayan	4	20
10.	Sikayu	8	40
11.	Karangsari	2	10
12.	Rogodono	5	25
13.	Banyumudal	6	30
14.	Tugu	6	30
15.	Jogomulyo	4	20
16.	Nogoraji	6	30
17.	Mergosono	5	25
18.	Semampir	2	10
19.	Purbowangi	6	30
20.	Jatiroto	4	20
	Jumlah	91	455

Sumber : UPTD Puskesmas Kecamatan Buayan

**Tabel 4.9 Banyaknya Rumah Penduduk Menurut Jenis Lantainya Dirinci Per Desa Di Kecamatan Buayan 2015**

Desa	Keramik	Semen	Tanah
(1)	(2)	(3)	(4)
1. Karangbolong	510	8	12
2. Jladri	623	178	50
3. Adiwarno	307	132	71
4. Rangkah	185	140	90
5. Geblug	198	102	20
6. Wonodadi	185	154	112
7. Pakuran	255	39	161
8. Rogodadi	235	167	5
9. Buayan	240	348	44
10. Sikayu	227	554	166
11. Karangsari	137	294	94
12. Rogodono	133	301	347
13. Banyumudah	740	301	565
14. Tugu	48	362	539
15. Jogomulyo	65	119	713
16. Ngoraji	344	341	543
17. Mergosono	146	279	145
18. Semampir	60	235	29
19. Purbowangi	567	510	388
20. Jatiroto	184	270	263
Jumlah	5 440	4 834	4 357

Sumber : Kantor Kecamatan Buayan

**Tabel 4.10 Banyaknya Rumah Penduduk Menurut Jenis Dindingnya Dirinci Per Desa Di Kecamatan Buayan 2015**

Desa	Tembok	Kayu	Bambu
(1)	(2)	(3)	(4)
1. Karangbolong	500	15	10
2. Jladri	634	147	119
3. Adiwarno	303	132	160
4. Rangkah	238	50	108
5. Geblug	263	2	55
6. Wonodadi	317	12	103
7. Pakuran	345	8	102
8. Rogodadi	378	11	2
9. Buayan	558	17	57
10. Sikayu	692	485	207
11. Karangsari	396	107	22
12. Rogodono	305	287	189
13. Banyumudal	457	523	96
14. Tugu	155	243	661
15. Jogomulyo	182	387	328
16. Nogoraji	598	325	279
17. Mergosono	440	5	125
18. Semampir	185	4	135
19. Purbowangi	613	116	203
20. Jatiroto	330	128	274
Jumlah	7 889	3 004	3 235

Sumber : Kantor Kecamatan Buayan

**Tabel 4.11 Banyaknya Rumah Tangga Menurut Sumber Air Minum Dirinci Per Desa Di Kecamatan Buayan 2015**

Desa	Sumur gali	Sumur pompa	PAM
(1)	(2)	(3)	(4)
1. Karangbolong	65	0	0
2. Jladri	501	19	0
3. Adiwarno	326	18	0
4. Rangkah	277	0	0
5. Geblug	210	0	0
6. Wonodadi	6	0	0
7. Pakuran	45	15	0
8. Rogodadi	180	0	0
9. Buayan	401	97	60
10. Sikayu	104	0	430
11. Karangsari	75	53	86
12. Rogodono	401	2	80
13. Banyumudal	77	13	119
14. Tugu	915	13	2
15. Jogomulyo	981	8	0
16. Ngoraji	698	4	149
17. Mergosono	567	3	36
18. Semampir	195	0	0
19. Purbowangi	190	26	0
20. Jatiroto	708	7	0
Jumlah	7 522	278	962

Sumber : Cabang PDAM Kecamatan Buayan

**Tabel 4.11 Lanjutan**

Desa	Pipa / mata air	Sungai
(1)	(5)	(6)
1. Karangbolong	122	0
2. Jladri	275	36
3. Adiwarno	81	43
4. Rangkah	119	0
5. Geblug	68	0
6. Wonodadi	125	0
7. Pakuran	395	0
8. Rogodadi	253	0
9. Buayan	130	0
10. Sikayu	227	0
11. Karangsari	105	0
12. Rogodono	59	0
13. Banyumudal	524	37
14. Tugu	0	0
15. Jogomulyo	0	0
16. Ngoraji	178	0
17. Mergosono	0	0
18. Semampir	0	0
19. Purbowangi	50	30
20. Jatiroto	158	98
Jumlah	2 869	244

Sumber : Cabang PDAM Kecamatan Buayan

<http://kebumenkab.bps.go.id>

<http://kebume.kab.bps.go.id>

# Bab V Pertanian

<http://kebumenkab.bps.go.id>

## **BAB V**

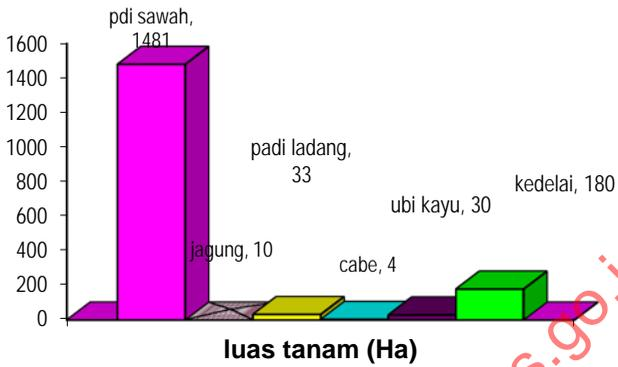
### **PERTANIAN**

Kecamatan Buayan yang bukan merupakan lahan tadah hujan mempunyai berbagai keuntungan diantaranya adanya potensi komoditas pertanian baik tanaman tahunan maupun tanaman semusim.

Untuk tanaman semusim komoditasnya antara lain: padi sawah, jagung, ubi kayu, padi ladang, kacang tanah, kacang panjang, terong dan kacang hijau. Meski tidak semua desa menghasilkan komoditas ini namun sangat membantu perekonomian masyarakat kecamatan Buayan. Beberapa desa yang menanam komoditas padi sawah di atas 100 Ha, antara lain Desa Jladri seluas 141.07 Ha, Desa Sikayu seluas 87,51 Ha, Desa mergosono 118.94 Ha, Desa purbowangi seluas 103.00 ha, desa Buayan seluas 82.88 Ha.

Selain tanaman semusim, di Kecamatan Buayan juga dapat diusahakan tanaman tahunan diantaranya, Jeruk, mangga, kelapa, kapulaga, rambutan, dan cengkeh. Namun mayoritas tanaman tahunan di Kecamatan Buayan adalah kelapa sebanyak 17 desa dari 20 desa menanam tanaman tahunan. Dari tanaman tahunan kelapa dapat diolah menjadi gula kelapa yang merupakan hasil komoditas utama beberapa desa diwilayah selatan Kecamatan Buayan.

Grafik 5.1 Banyaknya luas tanam (Ha) komoditas tanaman semusim



<http://kebumenkab.bps.go.id>

**Tabel 5.1 Luas Tanam Komoditas Padi Sawah (Ha) Dirinci Per Desa Di Kecamatan Buayan 2015**

Desa	Tanam	Panen	Produksi (Ton)
(1)	(2)	(3)	(4)
1. Karangbolong	30	30	461
2. Jladri	141	141	2493
3. Adiwarno	75	75	1356
4. Rangkah	75	75	1332
5. Geblug	39	39	679
6. Wonodadi	15	15	204
7. Pakuran	4	4	52
8. Rogodadi	50	50	912
9. Buayan	82	82	1551
10. Sikayu	87	87	1457
11. Karangsari	32	32	578
12. Rogodono	30	30	563
13. Banyumuda	60	60	960
14. Tugu	4	4	58
15. Jogomulyo	50	50	840
16. Ngoraji	7	7	103
17. Mergosono	118	118	2130
18. Semampir	35	35	571
19. Purbowangi	103	103	1912
20. Jatiroto	69	69	1254
Jumlah	1109	1109	19466

Sumber : UPTD Distanhut kec. Buayan

**Tabel 5.2 Luas Tanam Komoditas Kedelai (Ha) Dirinci Per Desa Di Kecamatan Buayan 2015**

Desa	Tanam	Panen	Produksi (Ton)
(1)	(2)	(3)	(4)
1. Karangbolong	0	0	0
2. Jladri	0	0	0
3. Adiwarno	31	31	105
4. Rangkah	20	20	44
5. Geblug	10	10	25
6. Wonodadi	0	0	0
7. Pakuran	0	0	0
8. Rogodadi	0	0	0
9. Buayan	55	55	174
10. Sikayu	38	38	126
11. Karangsari	5	5	16
12. Rogodono	10	10	32
13. Banyumudal	0	0	0
14. Tugu	5	5	16
15. Jogomulyo	0	0	0
16. Ngoraji	0	0	0
17. Mergosono	10	10	29
18. Semampir	0	0	0
19. Purbowangi	0	0	0
20. Jatiroto	0	0	0
Jumlah	184	184	567

Sumber : UPTD Distanhut kec. Buayan

# DATA

## MENCERDASKAN BANGSA

<http://kebumenkab.bps.go.id>

ISBN : 978-602-6849-37-3



9 786026 849373



**BADAN PUSAT STATISTIK  
KABUPATEN KEBUMEN**

Jl. Arungbing 17A telp. (0287) 381163

Fax. (0287) 381163 E-mail: [bps@3305.bps.go.id](mailto:bps@3305.bps.go.id)