

Katalog : 1102001.7571020

Kecamatan KOTA SELATAN DALAM ANGKA 2016



**BADAN PUSAT STATISTIK
KOTA GORONTALO**

Kecamatan
KOTA SELATAN DALAM ANGKA
2016



Kecamatan Kota Selatan Dalam Angka 2016

ISSN: 2088.6292

No. Publikasi: 75716.1503

Katalog: 1102001.7571023

Ukuran Buku: 14,8 cm x 21 cm

Jumlah Halaman: xx+ 88 halaman

Naskah:

Badan Pusat Statistik Kota Gorontalo

Gambar Kover oleh:

Badan Pusat Statistik Kota Gorontalo

Ilustrasi Kover:

Rumah Adat Gorontalo di Kel. Limba U II

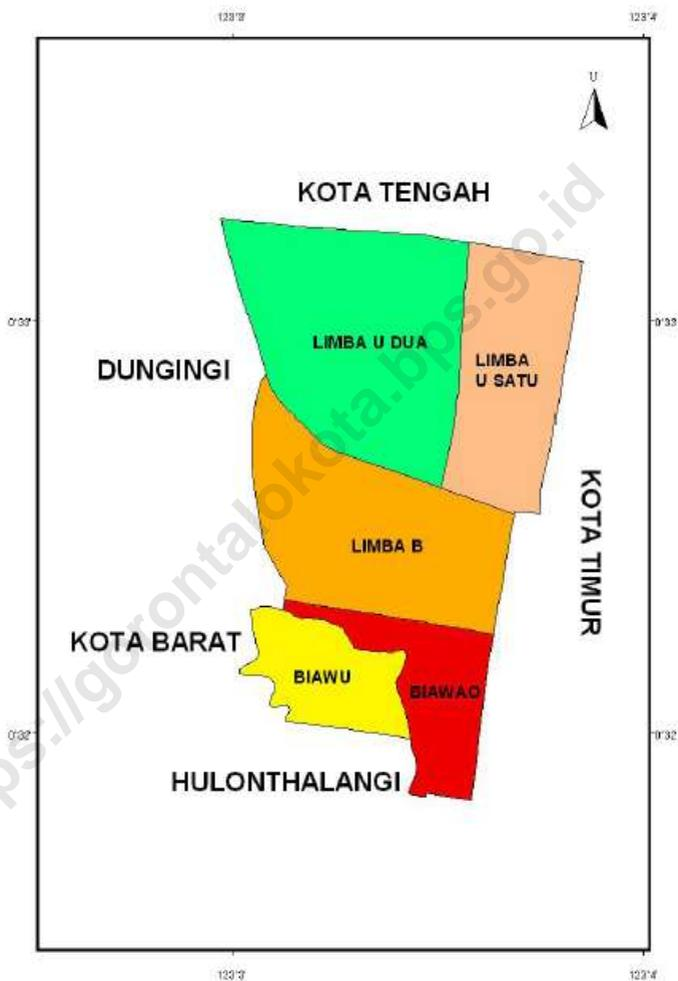
Diterbitkan oleh:

© BPS Kota Gorontalo

Dicetak oleh:

Dilarang mengumumkan, mendistribusikan, mengomunikasikan, dan/atau menggandakan sebagian atau seluruh isi buku ini untuk tujuan komersial tanpa izin tertulis dari Badan Pusat Statistik

PETA WILAYAH KECAMATAN KOTA SELATAN



KEPALA BPS KOTA GORONTALO



Awaluddin Kurusi, SE, MM.



KATA PENGANTAR

Kecamatan Kota Selatan Dalam Angka 2016 merupakan seri publikasi tahunan yang menyajikan beragam jenis data dari BPS dan institusi lain. Publikasi ini memuat tentang keadaan geografi dan iklim, pemerintahan, serta perkembangan kondisi sosial-geografi dan perekonomian di Kecamatan Kota Selatan. Publikasi ini disajikan dalam Bahasa Indonesia.

Publikasi ini dapat terwujud berkat bantuan dari berbagai pihak. Kepada semua pihak yang telah memberikan kontribusi, kami sampaikan penghargaan dan terimakasih. Mudah-mudahan statistic yang disajikan memberi manfaat bagi banyak pihak untuk berbagai keperluan. Kami mengharapkan tanggapan dan saran dari pengguna publikasi ini untuk perbaikan edisi yang akan datang.

Gorontalo, Juli 2016

Kepala BPS

Kota Gorontalo

Awaluddin Kurusi, SE, MM.

DAFTAR ISI

halaman

Peta Wilayah Kota Gorontalo	iv
Kepala BPS Kota Gorontalo	vi
Kata Pengantar	viii
Daftar Isi	ix
Daftar Tabel	xii
Daftar Gambar	xv
Penjelasan Umum	xviii
1 Geografi dan Iklim	2
1.1 Geografi	5
2 Pemerintahan	10
2.1 Wilayah Administratif	Error! Bookmark not defined.
2.3 Pegawai Negeri Sipil	Error! Bookmark not defined.
3 Kependudukan dan Ketenagakerjaan	22
3.1 Kependudukan	25
3.2 Ketenagakerjaan	Error! Bookmark not defined.
4 Sosial	28
4.1 Pendidikan	32
4.2 Kesehatan	40
4.3 Agama	46
4.4 Kriminalitas	Error! Bookmark not defined.
4.5 Kemiskinan	Error! Bookmark not defined.
5 Pertanian	48
5.1 Tanaman Pangan	51
5.2 Hortikultura	53
6 Industri, Pertambangan, Energi, dan Konstruksi	Error! Bookmark not defined.
6.1 Industri	61
6.2 Energi	Error! Bookmark not defined.
7 Perdagangan	Error! Bookmark not defined.
8 Hotel dan Pariwisata	Error! Bookmark not defined.
6.3 Hotel	Error! Bookmark not defined.
6.4 Pariwisata	Error! Bookmark not defined.
9 Transportasi dan Komunikasi	Error! Bookmark not defined.
10 Keuangan Daerah dan Harga	Error! Bookmark not defined.
10.1 Keuangan Daerah	Error! Bookmark not defined.
10.2 Harga	Error! Bookmark not defined.
11 Pengeluaran Penduduk dan Konsumsi Makanan	Error! Bookmark not defined.
12 Pendapatan Regional	Error! Bookmark not defined.
13 Perbandingan Antar Kelurahan	Error! Bookmark not defined.

<https://gorontalokota.bps.go.id>

DAFTAR TABEL

		halaman
1	GEOGRAFI	1
1.1	GEOGRAFI	5
1.1.1	Luas Wilayah Menurut Kelurahan di Kota Selatan, 2015	5
1.1.2	Tinggi Wilayah di Atas Permukaan Laut (DPL) Menurut Kelurahan di Kota Selatan, 2015	
1.2	IKLIM	ERROR! BOOKMARK NOT DEFINED.
1.2.1	Tinggi Wilayah di Atas Permukaan Laut (DPL) Menurut Kelurahan di Kecamatan Kota selatan, 2015	Error! Bookmark not defined.
1.2.2	Rata-rata Suhu dan Kelembaban Udara Menurut Bulan di Kota Selatan, 2015	Error! Bookmark not defined.
2	PEMERINTAHAN	
2.1	WILAYAH ADMINISTRATIF	
2.1.1	Jumlah Kelurahan Menurut Kelurahan di Kota Selatan, 2015	Error! Bookmark not defined.
2.2	DEWAN PERWAKILAN RAKYAT DAERAH	
2.2.1	Jumlah Kelurahan Menurut Kelurahan di Kecamatan kota Selatan, 2015	Error! Bookmark not defined.
2.3	PEGAWAI NEGERI SIPIL	
2.3.1	Jumlah Pegawai Negeri Sipil Daerah Menurut Kelurahan dan Jenis Kelamin di Kota Selatan, 2015	18
2.3.2	Jumlah Pegawai Negeri Sipil Menurut Dinas/Instansi Pemerintah dan Jenis Kelamin di Kecamatan kota Selatan 2015	Error! Bookmark not defined.
2.3.3	Jumlah Pegawai Negeri Sipil Menurut Pendidikan Tertinggi yang Ditamatkan dan Jenis Kelamin di Kecamatan kota Selatan, 2015	19
3	KEPENDUDUKAN DAN KETENAGAKERJAAN	ERROR! BOOKMARK NOT DEFINED.
3.1	KEPENDUDUKAN	25
3.1.1	Jumlah Penduduk dan Laju Pertumbuhan Penduduk Menurut Kelurahan di Kecamatan Kota Selatan 2010, 2014, dan 2015	25
3.1.2	Jumlah Penduduk dan Rasio Jenis Kelamin Menurut Kelurahan di Kecamatan Kota Selatani, 2015	Error! Bookmark not defined.
3.2	KETENAGAKERJAAN	ERROR! BOOKMARK NOT DEFINED.
3.2.1	Jumlah Penduduk Berumur 15 Tahun Keatas Menurut Kelurahan dan Jenis Kegiatan Selama Seminggu yang Lalu di Kecamatan Kota Selatan, 2015	Error! Bookmark not defined.
3.2.2	Jumlah Penduduk Berumur 15 Tahun Keatas Menurut Jenis Kegiatan Selama Seminggu yang Lalu dan Jenis Kelamin di Kecamatan Kota Selatan, 2015	Error! Bookmark not defined.
4	SOSIAL	28
SOCIAL	ERROR! BOOKMARK NOT DEFINED.	
4.1	PENDIDIKAN	32
4.1.1	Persentase Penduduk Usia 7–24 Tahun Menurut Jenis Kelamin, Kelompok Umur Sekolah, dan Partisipasi Sekolah di Provinsi Sulawesi Utara, 2015	Error! Bookmark not defined.

4.2	KESEHATAN	40
4.2.1	Jumlah Fasilitas Kesehatan Menurut Kelurahan di Kecamatan kota Selatan, 2015.....	40
4.3	AGAMA	46
4.3.1	Jumlah Penduduk Menurut Kelurahan dan Agama yang Dianut di Kecamatan Kota Selatan, 2015	Error! Bookmark not defined.
4.4	KRIMINALITAS	ERROR! BOOKMARK NOT DEFINED.
4.4.1	Jumlah Tindak Pidana Menurut Kepolisian Resort di Kecamatan Kota Selatan, 2013–2015	Error! Bookmark not defined.
4.5	KEMISKINAN	ERROR! BOOKMARK NOT DEFINED.
4.5.1	Garis Kemiskinan dan Penduduk Miskin di Kecamatan kota Selatan, 2010–2015	Error! Bookmark not defined.
5	PERTANIAN	48
5.1	TANAMAN PANGAN	51
5.1.1	Luas Lahan Sawah Menurut Kelurahan dan Jenis Pengairan di Kecamatan Kota Selatan (hektar), 2015.....	Error! Bookmark not defined.
5.1.2	Luas Lahan Tegal/Kebun, Ladang/Huma, dan Lahan yang Sementara Tidak Diusahakan Menurut Kelurahan di Kecamatan Kota Selatan (hektar), 2015	Error! Bookmark not defined.
5.2	HORTIKULTURA	53
5.2.1	Luas Panen Tanaman Sayuran Menurut Kelurahan dan Jenis Sayuran di Kecamatan Kota Selatan, 2015	53
6	INDUSTRI, PERTAMBANGAN, ENERGI, DAN KONSTRUKSI	ERROR! BOOKMARK NOT DEFINED.
6.1	INDUSTRI	61
6.1.1	Jumlah Perusahaan dan Tenaga Kerja Menurut Klasifikasi Industri di Kecamatan Kota Selatan, 2015	Error! Bookmark not defined.
6.1.2	Jumlah Perusahaan, Tenaga Kerja, Investasi, dan Nilai Produksi Menurut Kelurahan di Kecamatan kota Selatan, 2015.....	Error! Bookmark not defined.
6.2	ENERGI	ERROR! BOOKMARK NOT DEFINED.
6.2.1	Daya Terpasang, Produksi, dan Distribusi Listrik PT. PLN (Persero) pada Cabang/Ranting PLN Menurut Kelurahan di Kecamatan kota Selatan, 2015	Error! Bookmark not defined.
7	PERDAGANGAN	ERROR! BOOKMARK NOT DEFINED.
7.1	Volume dan Nilai Ekspor Menurut Jenis Komoditi di Kecamatan Kota Selatan, 2014 dan 2015	Error! Bookmark not defined.
8	HOTEL DAN PARIWISATA	ERROR! BOOKMARK NOT DEFINED.
8.1	HOTEL	ERROR! BOOKMARK NOT DEFINED.
8.1.1	Jumlah Akomodasi Hotel Menurut Kelurahan di Kecamatan Kota Selatan, 2014 dan 2015	Error! Bookmark not defined.
8.2	PARIWISATA	ERROR! BOOKMARK NOT DEFINED.
8.2.1	Jumlah Restoran/Rumah Makan Menurut Kelurahan di Kecamatan Kota Selatan, 2012-2015.....	Error! Bookmark not defined.
9	TRANSPORTASI DAN KOMUNIKASI	ERROR! BOOKMARK NOT DEFINED.
9.1	Panjang Jalan Menurut Kelurahan dan Pemerintahan yang Berwenang Mengelolanya di Kecamatan Kota Selatan (km), 2015	Error! Bookmark not defined.

10	KEUANGAN DAERAH DAN HARGA	ERROR! BOOKMARK NOT DEFINED.
10.1	KEUANGAN DAERAH	ERROR! BOOKMARK NOT DEFINED.
10.1.1	Realisasi Pendapatan Pemerintah Kecamatan Kota selatan Menurut Jenis Pendapatan (ribu rupiah), 2012–2015	Error! Bookmark not defined.
10.2	HARGA	ERROR! BOOKMARK NOT DEFINED.
10.2.1	Indeks Harga Konsumen per bulan Menurut Kelompok Pengeluaran di Kecamatan kota Selatan (2012=100), 2015	Error! Bookmark not defined.
11	PENGELUARAN PENDUDUK DAN KONSUMSI MAKANAN	ERROR! BOOKMARK NOT DEFINED.
11.1	Persentase Penduduk Menurut Golongan Pengeluaran Per Kapita Sebulan di Kecamatan Kota Selatan, 2015	Error! Bookmark not defined.
12	PENDAPATAN REGIONAL	ERROR! BOOKMARK NOT DEFINED.
12.1	Persentase Penduduk Menurut Golongan Pengeluaran Per Kapita Sebulan di Kecamatan Kota selatan, 2015	Error! Bookmark not defined.
13	PERBANDINGAN ANTAR KELURAHAN	ERROR! BOOKMARK NOT DEFINED.

DAFTAR GAMBAR

halaman

- 1 Luas Wilayah Menurut Kelurahan Di Kecamatan Kota Selatan (Km²), 2014**Error! Bookmark not defined.**
- 2 Luas Wilayah Menurut Kelurahan Di Kecamatan kota Selatan, 2014.....**Error! Bookmark not defined.**

PENJELASAN UMUM

Tanda-tanda, satuan-satuan, dan lain-lainnya yang digunakan dalam publikasi ini adalah sebagai berikut:

1. TANDA-TANDA

Data tidak tersedia	:	...
Tidak ada atau nol	:	—
Data dapat diabaikan	:	0
Tanda decimal	:	,
Data tidak dapat ditampilkan	:	NA
Angka perkiraan	:	^e
Angka sementara	:	^x
Angka sangat sementara	:	^{xx}
Angka diperbaiki	:	^r

2. SATUAN

barel	:	158,99 liter = $1/6,2898 \text{ m}^3$
hektar (ha)	:	10 000 m^2
kilometer (km)	:	1 000 meter (m)
knot	:	1,8523 km/jam
kuintal	:	100 kg
KWh	:	1 000 Watt <i>hour</i>
MWh	:	1 000 KWh
liter (untuk beras)	:	0,80 kg
ons	:	28,31 gram
ton	:	1 000 kg

Satuan lain: buah, dus, butir, helai/lembar, kaleng, batang, pulsa, ton kilometer (ton-km), jam, menit, persen (%).

Perbedaan angka di belakang koma disebabkan oleh pembulatan angka.

<https://gorontaloikota.bps.go.id>

1

GEOGRAFI DAN IKLIM

Kecamatan Kota selatan secara geografis mempunyai luas 3.42 km² atau 4.33 persen dari luas Kota Gorontalo. Kota Selatan dibagi menjadi 5 Kelurahan, terdiri dari 16 RW dan 40 Rt. Kelurahan dengan luas terbesar adalah Kelurahan Limba U2.

Berdasarkan posisi geografisnya, Kota selatan memiliki batas-batas: Utara – Kecamatan Kota Tengah, Selatan – Kecamatan Kota Selatan, Barat – Kecamatan Kota barat dan Kecamatan Dungingi, Timur – Kecamatan Kota Timur.

Kondisi topografi Kota selatan adalah tanah datar yang dilalui Sungai Bolango yang bermuara di Teluk Tomini, Pelabuhan Gorontalo. Ketinggian dari permukaan laut antara 4 sampai 6 meter.

Kota Selatan merupakan dataran rendah dengan ketinggian rata-rata 5 meter diatas permukaan laut. Luas wilayah Kota selatan, adalah berupa daratan seluas 3.42 km².

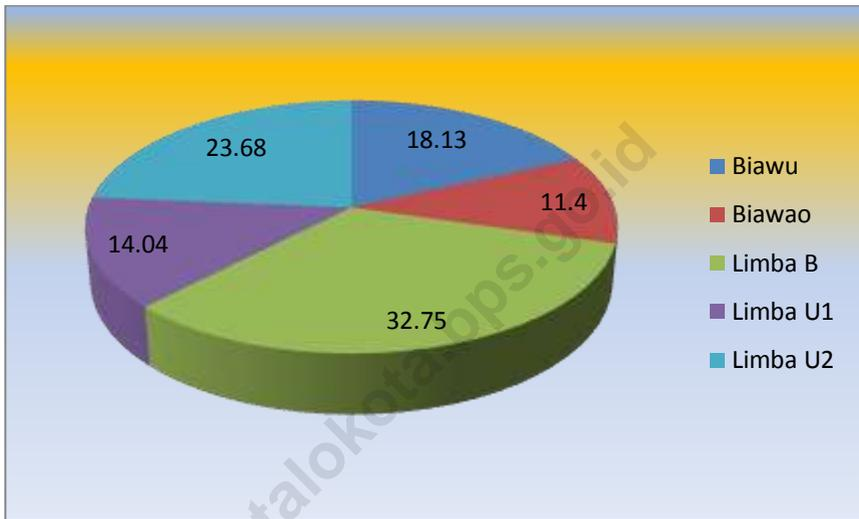
Wilayah administrasi Kota Gorontalo terdiri dari 5 wilayah Kelurahan. Tahun 2015 luas daratan masing-masing kelurahan, yaitu: Biawu (0,62 km²), Biawao (0,39 km²), Limba B (1,12 km²), Limba U1 (0,48 km²), Limba U2 (0,81 km²).

Jarak antara Ibukota ke Daerah Kecamatan:

1. Kota Selatan – Biawu: 0,1 km.
2. Kota Selatan – Biawao: 0,2 km.
3. Kota Selatan – Limba B: 0,5 km.
4. Kota Selatan – Limba U1 : 2,5 km.
5. Kota Selatan – Limba U2 : 0,5 km.

Wilayah Kota Selatan bagian utara berbatasan dengan Kec. Kota Tengah, bagian timur berbatasan dengan Kec. Kota Timur, bagian selatan berbatasan dengan Kota Selatan, dan bagian barat berbatasan dengan Kota Barat dan Dungingi.

Gambar 1.1 Persentase Luas Wilayah Menurut Kelurahan di Kecamatan Kota Selatan, 2015



Sumber : Kecamatan Kota Selatan

1.1 GEOGRAFI

Tabel 1.1.1 Luas Wilayah, Persentase terhadap Luas Kecamatan, Menurut Kelurahan di Kecamatan Kota Selatan, 2015

Kelurahan		Luas (km ²)	Persentase
(1)		(2)	(3)
1.	Biawu	0,62	18,13
2.	Biawao	0,39	11,40
3.	Limba B	1,12	32,75
4.	Limba U1	0,48	14,04
5.	Limba U2	0,81	23,68
Kota Selatan		3,42	100,00

Sumber : Kantor Kelurahan Setempat

Tabel 1.1.2 Tinggi Wilayah di Atas Permukaan Laut (DPL) Menurut Kecamatan di Kota Gorontalo, 2015

	Kelurahan	Ibukota Kelurahan	Tinggi (meter)
	(1)	(2)	(3)
1.	Biawu	Biawu	4
2.	Biawao	Biawu	4
3.	Limba B	Biawu	5
4.	Limba U1	Biawu	6
5.	Limba U2	Biawu	6

Sumber : Badan Pertanahan Nasional Kota Gorontalo

Tabel 1.1.3 Jarak dari Ibukota Kecamatan ke Ibukota di Kota Gorontalo (km), 2015

	Kelurahan	Ibukota Kelurahan	Jarak ke Ibukota Kecamatan (km)
	-1	-2	-3
1	Biawu	Biawu	0,1
2	Biawao	Biawu	0,2
3	Limba B	Biawu	0,5
4	Limba U1	Biawu	2,5
5	Limba U2	Biawu	0,5

<https://gorontaloikota.bps.go.id>

2

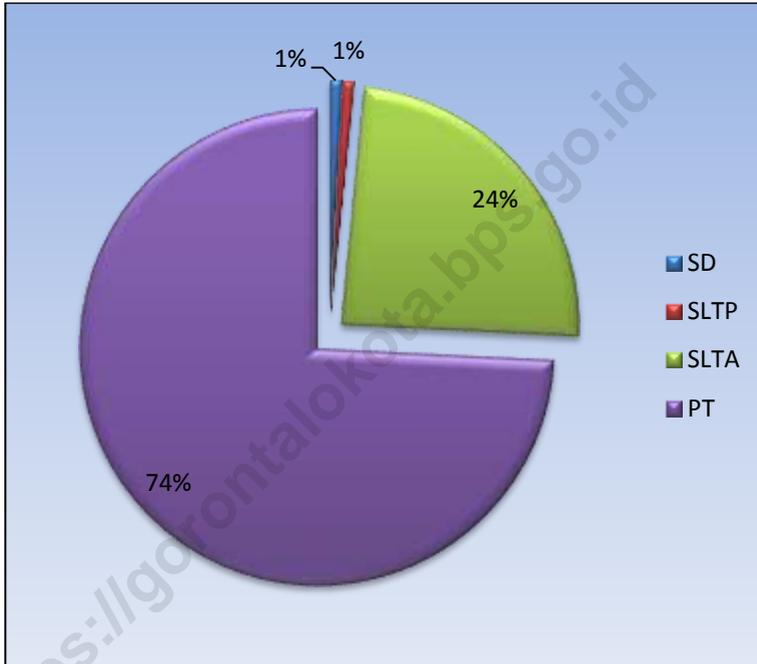
PEMERINTAHAN

Kecamatan Kota Selatan tahun 2015 terdiri dari 5 kelurahan, 16 rukun warga (RW), dan 40 rukun tetangga (RT). Kelurahan Biawu adalah ibu kota dari Kecamatan Kota Selatan. Kelurahan Limba U2 merupakan kelurahan dengan jumlah RW terbanyak yaitu 5. Jumlah RT terbanyak berada di kelurahan Limba U2. Kelurahan ini memiliki jumlah RT terbanyak di Kecamatan Selatan yakni sebanyak 12.

Untuk memberikan pelayanan kepada masyarakat, Pemerintah Daerah Kota Gorontalo mengangkat Pegawai Negeri Sipil (PNS) di lingkungan Pemerintah Kecamatan Kota Selatan. PNS adalah salah satu aparat pemerintahan disamping anggota TNI dan Anggota POLRI (Undang Undang Nomor 43 Tahun 1999). Pengertian Pegawai Negeri adalah warga negara Republik Indonesia yang telah memenuhi syarat yang ditentukan, diangkat oleh pejabat yang berwenang dan disertai tugas dalam suatu jabatan negeri, atau disertai tugas negara lainnya, dan digaji berdasarkan peraturan perundang-undangan yang berlaku (pasal 1 ayat 1 Undang Undang Nomor 43/1999).

Jumlah PNS di lingkungan pemerintah kelurahan dan kantor camat se-Kecamatan Kota Selatan tahun 2015 sebanyak 128 orang, yang terbagi ke dalam tiga golongan PNS di lingkungan pemerintah kelurahan se-Kecamatan Kota Selatan merupakan lulusan Perguruan Tinggi yang jumlahnya mencapai 74,21 persen dari total PNS yang ada kepangkatan yakni Golongan I sebanyak 1,56 persen, Golongan II sebanyak 25 persen, Golongan III sebanyak 67,97 persen, dan Golongan IV sebanyak 5,47 persen. Dilihat menurut tingkat pendidikan yang ditamatkan, sebagian besar.

Gambar 2 Banyaknya Pegawai Negeri Sipil Menurut Tingkat Pendidikan yang Ditamatkan di Kecamatan Kota Selatan, 2015



Sumber: Dinas/Pemerintah Setempat

Tabel 2.1.1 Status Pemerintahan Menurut Kelurahan di Kecamatan Selatan, 2015

Kelurahan	Desa	Kelurahan
(1)	(2)	(3)
Biawu	-	√
Biawao	-	√
Limba B	-	√
Limba U1	-	√
Limba U2	-	√

Sumber: Kantor Kecamatan Kota Selatan

Tabel 2.1.2 Status Hukum Kelurahan-kelurahan di Kecamatan Kota Selatan, 2015				
Kelurahan	Definitif	Persiapan	UPT	PMT
(1)	(2)	(3)	(4)	(5)
Biawu	√	-	-	-
Biawao	√	-	-	-
Limba B	√	-	-	-
Limba U1	√	-	-	-
Limba U2	√	-	-	-

Sumber: Kantor Kecamatan Kota Selatan

Tabel 2.1.3 Klasifikasi Kelurahan di Kecamatan Kota Selatan, 2015

Kecamatan	Swadaya	Swakarsa	Swasembada
(1)	(2)	(3)	(4)
Biawu	-	√	-
Biawao	-	√	-
Limba B	-	√	-
Limba U1	-	√	-
Limba U2	-	√	-

Sumber : Sekretariat Daerah Kota Gorontalo

Tabel 2.1.4 Banyaknya RW dan RT Menurut Kelurahan di Kecamatan Kota Selatan, 2015

	Kelurahan (1)	RW (2)	RT (3)
1	Biawu	2	6
2	Biawao	2	4
3	Limba B	3	8
4	Limba U1	4	10
5	Limba U2	5	12
Kota Selatan		16	40

Sumber : Sekretariat Daerah Kota Gorontalo

Tabel 2.1.5 Jumlah Pegawai Negeri Sipil Menurut Dinas/Instansi Pemerintah dan Jenis Kelamin di Kota Selatran, 2015

	Dinas/Instansi Pemerintah	Jenis Kelamin		
		Laki-Laki	Perempuan	Jumlah
	(1)	(2)	(3)	(4)
1	Kantor Kecamatan Kota Selatan	9	9	18
2	Kantor Urusan Agama	4	5	9
3	Kantor Diknas Kecamatan	2	6	8
4	Pusat Kesehatan Masyarakat	8	34	42
5	Badan Penyuluhan Pertanian, perikanan dan Kehutanan	2	-	2
6	Kantor Lurah Biawu	4	5	9
7	Kantor Lurah Biawao	6	5	11
8	Kantor Lurah Limba B	4	8	12
9	Kantor Lurah Limba U1	3	8	11
10	Kantor Lurah Limba U2	3	3	6

Sumber : Dinas/instansi Pemerintah Terkait

Tabel 2.1.6 Jumlah Pegawai Negeri Sipil Menurut Pendidikan Tertinggi yang Di tamatkan dan Jenis Kelamin di Kota Selatan, 2015

Kantor	PNS			
	SD	SLTP	SLTA	PT
(1)	(2)	(3)	(4)	
Kantor Kecamatan Kota Selatan	-	-	7	11
Kantor Urusan Agama	-	1	3	5
Diknas Kecamatan	-	-	4	4
Kesehatan Masyarakat	-	-	3	39
Penyuluhan Pertanian, Perikanan dan Kehutanan	-	-	-	2
Kantor Lurah Biawu	-	-	2	7
Kantor Lurah Biawao	-	-	2	9
Kantor Lurah Limba B	1	-	7	4
Kantor Lurah Limba U1	-	-	3	8
Kantor Lurah Limba U2	-	-	-	6
Jumlah	1	26	31	95

Sumber : Dinas/Kantor Pemerintah Setempat

<https://gorontalo.kota.bps.go.id>

3

KEPENDUDUKAN DAN KETENAGAKERJAAN

<https://gorontalokota.go.id>

3.1 KEPENDUDUKAN

Sumber utama data kependudukan pada buku ini adalah dari Kantor Kecamatan Kota Selatan. Selain itu pada buku ini juga digunakan data Sensus Penduduk. Sensus Penduduk dilaksanakan sepuluh tahun sekali. Sejak Indonesia merdeka, Sensus Penduduk telah dilaksanakan 6 kali yaitu tahun 1961, 1971, 1980, 1990, 2000, dan 2010.

Menurut data Dinas Kependudukan dan Catatan Sipil Kota Gorontalo Penduduk tahun 2015 Kecamatan Kota Selatan berjumlah 22.471 jiwa. Adapun tingkat kepadatan penduduk per km² sebesar 6.570 jiwa. Kelurahan terpadat di Kecamatan Kota Selatan adalah Kelurahan Limba U1 dengan tingkat kepadatan penduduk sebesar 9.240 jiwa/ km². Sementara itu, Kelurahan Biawao memiliki tingkat kepadatan penduduk terkecil yakni sebesar 5.628 jiwa/ km².

3.1 KEPENDUDUKAN

Tabel 3.1.1 Jumlah Penduduk dan Laju Pertumbuhan Penduduk Menurut Kelurahan di Kota Selatan 2010, 2014, dan 2015

Kelurahan	Jumlah Penduduk (ribu)			
	2013	2014	2015	2014-2015
	(1)	(2)	(3)	(4)
Kelurahan				
1. Biawu	2 434	3 741	3 766	0,67
2. Biawao	3 995	2 097	2 195	4,67
3. Limba B	7 112	6 422	6 472	0,78
4. Limba U1	5 040	4 418	4 435	0,38
5. Limba U2	6 414	5 633	5 603	-0,53
Kota Selatan	24 995	22 311	22 471	0,72

Sumber: Proyeksi Penduduk Indonesia 2013–2035

KEPENDUDUKAN DAN KETENAGAKERJAAN

Tabel 3.1.2 Banyaknya Penduduk Menurut Kelurahan, Jenis Kelamin dan Rasio Jenis Kelamin di Kecamatan Kota Selatan, 2015

Kelurahan	Jenis Kelamin			Rasio Jenis Kelamin
	Laki-Laki	Perempuan	Jumlah	
(1)	(2)	(3)	(4)	(5)
1. Biawu	1 857	1 909	3 766	103
2. Biawao	1 102	1 093	2 195	99
3. Limba B	3 189	3 283	6 472	103
4. Limba U1	2 183	2 252	4 435	103
5. Limba U2	2 770	2 833	5 603	102
Kecamatan Kota Selatan	11 101	11 370	22 471	102

Sumber : Kantor Kelurahan Setempat

Tabel 3.1.3 Persentase Penduduk dan Kepadatan Penduduk Menurut Kelurahan di Kecamatan Kota Selatan, 2013, 2014, dan 2015

Kecamatan	Persentase Penduduk	Kepadatan Penduduk per km ²
(1)	(2)	(3)
Biawu	16,76	6 074
Biawao	9,77	5 628
Limba B	28,80	5 779
Limba U1	19,74	9 240
Limba U2	24,93	6 917
Jumlah	100	6 570

Sumber: Dinas Kependudukan dan Catatan Sipil Kota Gorontalo

<https://gorontaloikota.bps.go.id>

4

SOSIAL

4.1 Pendidikan

Salah satu faktor utama keberhasilan pembangunan di suatu negara adalah tersedianya cukup sumber daya manusia (SDM) yang berkualitas. Merujuk pada amanat UUD 1945 beserta amandemennya (pasal 31 ayat 2), maka melalui jalur pendidikan pemerintah secara konsisten berupaya meningkatkan SDM penduduk Indonesia. Program wajib belajar 12 tahun dan berbagai program pendukung lainnya adalah bagian dari upaya pemerintah mempercepat peningkatan kualitas SDM, yang pada akhirnya akan menciptakan SDM yang tangguh, yang siap bersaing di era globalisasi. Peningkatan SDM sekarang ini lebih difokuskan pada pemberian kesempatan seluas-luasnya kepada penduduk untuk mengesep pendidikan, terutama penduduk kelompok usia sekolah (umur 7-24 tahun).

Ketersediaan fasilitas pendidikan baik sarana maupun prasarana akan sangat menunjang dalam meningkatkan mutu pendidikan. Tabel 4.1.1 sampai Tabel 4.1.8 memuat data tentang jumlah sekolah, murid, guru, dan rasio murid-guru dari tingkat TK/RA sampai SMP.

Pada tahun ajaran 2015/2016, di Kecamatan Kota Selatan terdapat 10 TK, 14 SD, 2 MI, 6 SMP, 2 MTs, 2 SMA, 2 MA dan 1 SMK belum ada di kecamatan Kota Selatan. Adapun rasio murid-guru untuk masing-masing jenjang pendidikan yang ada di kecamatan Kota Selatan secara berturut-turut yakni 11, 14, 13, 11, 11, 14, 4, 9.

4.2 Kesehatan dan Keluarga Berencana

Pembangunan bidang kesehatan meliputi seluruh siklus atau tahapan kehidupan manusia. Bila pembangunan kesehatan berhasil dengan baik maka secara langsung atau tidak langsung akan terjadi peningkatan kesejahteraan rakyat. Mempertimbangkan bahwa pembangunan bidang kesehatan merupakan bagian yang sangat penting dari ajang peningkatan SDM penduduk Indonesia, maka program-program kesehatan telah dimulai atau bahkan lebih diprioritaskan pada calon generasi penerus, khususnya calon bayi dan anak usia dibawah lima tahun (balita). Pentingnya pembangunan bidang kesehatan ini paling tidak tercermin dari deklarasi Millennium Development Goals (MDGs) yang mana lebih dari sepertiga indikatornya menyangkut bidang kesehatan.

Ketersediaan fasilitas kesehatan baik sarana maupun prasarana akan sangat menunjang dalam meningkatkan mutu kesehatan. Pada tahun 2015, di Kecamatan Kota Selatan terdapat Rumah Sakit, 1 Puskesmas, 9 Posyandu, dan 0 Polindes.

Salah satu cara untuk menekan laju pertumbuhan penduduk adalah melalui program Keluarga Berencana (KB). Pada tahun 2015, terdapat 2.862 pasangan usia subur (PUS) dan 2.416 peserta KB Aktif. Sebagian besar peserta KB Aktif menggunakan IUD sebagai alat kontrasepsi.

4.3 Agama

Kebebasan beragama merupakan hak asasi manusia yang wajib dijamin oleh pemerintah Kota Selatan. Pada tahun 2015, sebagian besar penduduk di Kecamatan Kota Selatan memeluk agama Islam yakni sebanyak 93,05 persen. Sementara itu, 3,67 persen memeluk Protestan, 0,77 memeluk Katolik, 0,02 persen memeluk Hindu, dan 2,48 persen memeluk Budha.

4.1 PENDIDIKAN

Tabel 4.1.1 Jumlah Sekolah, Murid, Guru, dan Rasio Murid-Guru Taman Kanak-Kanak (TK) Menurut Kelurahan di Kota Selatan, 2015

Kecamatan	Sekolah	Murid			Guru			Rasio Murid-Guru	
		L	P	L+P	L	P	L+P		
(1)	(2)	(3)	(4)	(5)	(6)	(7)	(8)		
1	Biawu	2	18	31	49	-	6	6	8
2	Biawao	1	42	43	85	-	5	5	17
3	Limba B	3	73	73	146	-	16	16	9
4	Limba U1	3	102	94	196	-	15	15	13
5	Limba U2	1	68	67	135	-	11	11	12
Kota Selatan		10	303	308	611	-	53	53	11

Sumber: Dinas Pendidikan Kecamatan Kota Selatan

Tabel 4.1.2 Jumlah Sekolah, Murid, Guru, dan Rasio Murid-Guru Sekolah Dasar (SD) Menurut Kelurahan di Kota Selatan, 2015

	Kecamatan	Sekolah	Murid			Guru			Rasio Murid-Guru
			L	P	L+P	L	P	L+P	
	(1)	(2)	(3)	(4)	(5)	(6)	(7)	(8)	
1	Biawu	2	93	73	166	7	15	22	8
2	Biawao	2	134	113	247	6	19	25	10
3	Limba B	3	168	168	336	3	24	27	12
4	Limba U1	4	568	522	1 090	21	48	69	16
5	Limba U2	3	478	467	945	12	47	59	16
	Kota Selatan	14	1 441	1 343	2 784	49	153	202	14

Sumber: Dinas Pendidikan Kecamatan Kota Selatan

Tabel 4.1.3 Jumlah Sekolah, Murid, Guru, dan Rasio Murid-Guru Madrasah Ibtidaiyah (MI) Menurut Kelurahan di Kota Selatan, 2015

Kecamatan	Sekolah	Murid			Guru			Rasio Murid-Guru	
		L	P	L+P	L	P	L+P		
(1)	(2)	(3)	(4)	(5)	(6)	(7)	(8)		
1	Biawu	-	-	-	-	-	-	-	
2	Biawao	1	43	45	88	3	8	11	8
3	Limba B	1	124	93	217	2	10	12	18
4	Limba U1	-	-	-	-	-	-	-	-
5	Limba U2	-	-	-	-	-	-	-	-
Kota Selatan		2	167	138	305	5	18	23	13

Sumber: Dinas Pendidikan Kecamatan Kota Selatan

Tabel 4.1.4 Jumlah Sekolah, Murid, Guru, dan Rasio Murid-Guru Sekolah Menengah Pertama (SMP) Menurut Kelurahan di Kota Selatan, 2015

Kecamatan	Sekolah	Murid			Guru			Rasio Murid-Guru	
		L	P	L+P	L	P	L+P		
(1)	(2)	(3)	(4)	(5)	(6)	(7)	(8)		
1	Biawu	-	-	-	-	-	-	-	
2	Biawao	2	313	315	628	13	36	49	13
3	Limba B	-	-	-	-	-	-	-	-
4	Limba U1	1	526	588	1 114	7	43	50	22
5	Limba U2	3	133	1 323	1 456	40	115	155	9
Kota Selatan		6	972	2 224	2 885	60	194	254	11

Sumber: Dinas Pendidikan Kecamatan Kota Selatan

Tabel 4.1.5 Jumlah Sekolah, Murid, Guru, dan Rasio Murid-Guru Madrasah Tsanawiyah (MTs) Menurut Kelurahan di Kota Selatan, 2015

Kecamatan	Sekolah	Murid			Guru			Rasio Murid-Guru
		L	P	L+P	L	P	L+P	
(1)	(2)	(3)	(4)	(5)	(6)	(7)	(8)	
1	Biawu	-	-	-	-	-	-	-
2	Biawao	-	-	-	-	-	-	-
3	Limba B	1	274	269	543	17	26	43
4	Limba U1	1	42	56	98	4	9	13
5	Limba U2	-	-	-	-	-	-	-
Kota Selatan		2	316	325	641	21	35	56

Sumber: Dinas Pendidikan Kecamatan Kota Selatan

Tabel 4.1.6 Jumlah Sekolah, Murid, Guru, dan Rasio Murid-Guru Sekolah Menengah Atas (SMA) Menurut Kelurahan di Kota Selatan, 2015

Kecamatan	Sekolah	Murid			Guru			Rasio Murid-Guru	
		L	P	L+P	L	P	L+P		
(1)	(2)	(3)	(4)	(5)	(6)	(7)	(8)		
1	Biawu	-	-	-	-	-	-	-	
2	Biawao	-	-	-	-	-	-	-	
3	Limba B	-	-	-	-	-	-	-	
4	Limba U1	1	159	111	270	16	21	37	
5	Limba U2	1	380	720	1 100	25	38	63	
Kota Selatan		2	539	831	1 370	41	59	100	14

Sumber: Dinas Pendidikan Kecamatan Kota Selatan

Tabel 4.1.7 Jumlah Sekolah, Murid, Guru, dan Rasio Murid-Guru Madrasah Aliyah (MA) Menurut Kelurahan di Kota Selatan, 2015

Kecamatan	Sekolah	Murid			Guru			Rasio Murid-Guru	
		L	P	L+P	L	P	L+P		
(1)	(2)	(3)	(4)	(5)	(6)	(7)	(8)		
1	Biawu	-	-	-	-	-	-	-	
2	Biawao	-	-	-	-	-	-	-	
3	Limba B	1	82	91	173	14	12	26	7
4	Limba U1	1	68	92	160	12	36	48	3
5	Limba U2	-	-	-	-	-	-	-	-
Kota Selatan		2	150	183	333	26	48	74	4

Sumber: Dinas Pendidikan Kecamatan Kota Selatan

4.1.8 Jumlah Sekolah, Murid, Guru, dan Rasio Murid-Guru Sekolah Menengah Kejuruan (SMK) Menurut Kelurahan di Kota Selatan, 2015

Kecamatan	Sekolah	Murid			Guru			Rasio Murid-Guru
		L	P	L+P	L	P	L+P	
(1)	(2)	(3)	(4)	(5)	(6)	(7)	(8)	
1	Biawu	-	-	-	-	-	-	-
2	Biawao	-	-	-	-	-	-	-
3	Limba B	-	-	-	-	-	-	-
4	Limba U1	-	-	-	-	-	-	-
5	Limba U2	1	227	428	655	19	58	77
Kota Selatan		1	227	428	655	19	58	77

Sumber: Dinas Pendidikan Kecamatan Kota Selatan

4.2 KESEHATAN

Tabel 4.2.1 Jumlah Fasilitas Kesehatan Menurut Kelurahan di Kota Selatan, 2015

Kelurahan	Rumah Sakit	Rumah Bersalin	Puskesmas	Posyandu	Praktek Dokter	Polindes
(1)	(2)	(3)	(4)	(5)		(7)
1. Biawu	-	-	-	2	1	-
2. Biawao	-	-	-	1	4	-
3. Limba B	-	-	1	2	8	-
4. Limba U1	-	-	-	2	5	-
5. Limba U2	-	-	-	2	2	-
Kota Selatan	-	-	1	9	20	-

Sumber : Dinas Kesehatan Kota Selatan

Tabel 4.2.2 Banyaknya Balita yang Pernah Mendapat Imunisasi Menurut Kelurahan dan Jenis Imunisasi di Kecamatan Kota Selatan, 2015

Kelurahan	BCG	DPT/HB			Polio		
		1	2	3	1	2	3
(1)	(2)	(3)	(4)	(5)	(6)	(7)	(8)
Biawu	77	72	71	69	78	71	73
Biawao	55	36	33	42	55	36	34
Limba B	126	107	108	118	130	107	108
Limba U1	88	66	80	83	88	66	60
Limba U2	118	86	77	111	116	85	77
Jumlah	464	367	369	423	467	318	352

Sumber: Puskesmas Kecamatan Kota Selatan

Tabel 4.2.2 Lanjutan

Kelurahan	Polio 4	HB Nol (0<7 Hari)	Campak
(1)	(9)	(10)	(11)
Biawu	68	82	70
Biawao	43	50	42
Limba B	118	138	117
Limba U1	83	97	82
Limba U2	111	130	109
Jumlah	423	497	420

Tabel 4.2.3 Jumlah Balita Bergizi Buruk Menurut Kelurahan di Kecamatan Kota Selatan, 2012-2015

Kelurahan	2012	2013	2014	2015
(1)	(2)	(3)	(4)	(5)
Biawu	-	-	-	-
Biawao	-	-	-	-
Limba B	-	-	-	-
Limba U1	-	-	-	-
Limba U2	-	-	-	-
Jumlah	-	-	-	-

Sumber : Puskesmas Kec. Hulonthalangi

Tabel 4.2.4 Banyaknya Pasangan Usia Subur (PUS) dan Peserta KB Aktif Menurut Kelurahan di Kecamatan Selatan, 2015

Kelurahan	Jumlah PUS	Peserta KB Aktif		
		IUD	MOW	MOP
(1)	(2)	(3)	(4)	(5)
Biawu	538	160	14	8
Biawao	280	75	2	2
Limba B	816	159	23	9
Limba U1	574	193	39	9
Limba U2	654	183	23	7
Jumlah	2 862	770	101	35

Sumber : Puskesmas Kecamatan Kota Selatan

Tabel 4.2.4 Lanjutan

Kelurahan	Peserta KB Aktif				
	Kondom	Implant	Suntikan	Pil	Jumlah
(1)	(6)	(7)	(8)	(9)	(10)
Biawu	2	155	12	33	384
Biawao	6	47	10	32	416
Limba B	12	186	128	125	642
Limba U1	16	72	99	33	461
Limba U2	10	163	95	32	513
Jumlah	46	623	344	255	2 416

Sumber : Puskesmas Kec. Kota Selatan

4.3 AGAMA

Tabel 4.3.1 Persentase Penduduk Menurut Kelurahan dan Agama yang Dianut di Kecamatan Kota Selatan, 2015

Kelurahan	Islam	Protestan	Katolik	Hindu	Buddha
(1)	(2)	(3)	(4)	(5)	(6)
1. Biawu	97,72	1,41	0,32	0,03	0,53
2. Biawao	72,21	13,12	3,64	0,05	11,12
3. Limba B	96,06	2,15	0,37	0	1,42
4. Limba U1	94,09	2,77	0,61	0,05	2,48
5. Limba U2	93,82	3,96	0,55	0,02	1,64
Kecamatan Kota Selatan	93,05	3,67	0,77	0,02	2,48

Sumber : Kantor Urusan Agama Kecamatan Kota Selatan

Tabel 4.3.2 Banyaknya Tempat Peribadatan Menurut Kelurahan di Kecamatan Kota Selatan, 2015

Kelurahan	Masjid	Mushola	Gereja	Wihara	Pura
(1)	(2)	(3)	(4)	(5)	(6)
Biawu	3	-	-	-	-
Biawao	3	-	4	1	-
Limba B	13	2	-	-	-
Limba U1	6	1	-	-	-
Limba U2	7	6	-	-	-
Jumlah	32	9	4	1	-

Sumber: Kantor Kelurahan Setempat

5

PERTANIAN

<https://gorontaloikota.bps.go.id>

5.1 TANAMAN PANGAN

Luas panen untuk tanaman padi sawah di kota Selatan 5 ha , sedangkan untuk produksi dan produktivitas padi sawah pada tahun 2015 adalah 12,28 dan 2,46.

Produksi buah-buahan yakni pisang dan mangga di Kecamatan Kota Selatan pada tahun 2015 berturut-turut adalah 5 dan 7 ton/ha.

5.2 Peternakan

Populasi ternak terdiri dari sapi dan kambing. Pada tahun 2015, jumlah populasi di Kecamatan Kota Selatan berturut-turut 19 ekor dan 83 ekor. Populasi unggas yang terdiri dari ayam kampung dan itik pada tahun 2015 secara berturut-turut adalah 1.022 ekor dan 69 ekor.

5.2 TANAMAN PANGAN

Tabel 5.2.1 Luas Panen, Produksi, dan Produktivitas Padi Sawah di Kecamatan Kota Selatan, 2010/2015

Tahun	Luas Panen (ha)	Produksi (ton) (kuintal/ha)	Produktivitas
(2)	(3)	(4)	
2010	175	1 067	61,00
2011	-	-	-
2012	10	58,8	58,8
2013	3	17,1	57,12
2014	5	30	59
2015	5	12,28	2,46

Sumber: Laporan statistik pertanian tanaman pangan, penggunaan lahan

Tabel 5.2.2 Luas Panen, Produksi, dan Produktivitas Jagung di Kecamatan Kota Selatan, 2010/2015

Tahun	Luas Panen (ha)	Produksi (ton)	Produktivitas (kuintal/ha)
(1)	(2)	(3)	(4)
2010	5	22,56	45
2011	4	17,84	44,6
2012	-	-	-
2013	-	-	-
2014	-	-	-
2015	-	-	-

Sumber: Dinas Kelautan, Perikanan, Pertanian, dan Ketahanan Pangan Kota Gorontalo

5.3 HORTIKULTURA

Tabel 5.3.1 Luas Panen Tanaman Sayuran Menurut Kelurahan dan Jenis Sayuran di Kecamatan Kota Selatan, 2015

Komoditi	Luas Panen (ha)	Produksi (ton)	Produktivitas (kuintal/ha)
(1)	(2)	(3)	(4)
Bawang Merah	-	-	-
Bayam	-	-	-
Tomat	-	-	-
Kangkung	-	-	-
Terung	-	-	-
Cabai	-	-	-
Kacang Panjang	-	-	-

Sumber : Dinas Kelautan, Perikanan, Pertanian, dan Ketahanan Pangan Kota Gorontalo

Tabel 5.3.2 Luas Panen dan Produksi dan Produktivitas Buah-buahan di Kecamatan Kota Selatan, 2015

Komoditi	Luas Panen (ha)	Produksi (ton)	Produktivitas (kuintal/ha)
(1)	(2)	(3)	(4)
Pisang	-	-	-
Mangga	-	-	-
Jambu Biji	-	-	-
Pepaya	-	-	-
Nanas	-	-	-
Nangka	-	-	-
Belimbing	-	-	-
Rambutan	-	-	-
Jeruk	-	-	-
Sirsak	-	-	-

Sumber : Dinas Kelautan, Perikanan, Pertanian, dan Ketahanan Pangan Kota Gorontalo

Tabel 5.3.3 Luas Panen dan Produksi Tanaman Perkebunan di Kecamatan Kota Selatan, 2015

Komoditi	Luas Panen	Produksi	Produktivitas
	(ha)	(ton)	(kuintal/ha)
(1)	(2)	(3)	(4)
Karet	-	-	-
Kelapa	-	-	-
Kelapa Sawit	-	-	-
Kopi	-	-	-
Lada	-	-	-
Kakao	-	-	-
Lainnya	-	-	-

Sumber : Dinas Kelautan, Perikanan, Pertanian, dan Ketahanan Pangan Kota Gorontalo

Tabel 5.3.4 Populasi Ternak Menurut Jenis Ternak di Kecamatan Kota Selatan (ekor), 2010-2015

Tahun	Sapi	Kuda	Kambing
(1)	(2)	(3)	(4)
2010	-	-	-
2011	451	197	1 735
2012	143	-	982
2013	17	-	83
2014	1 871	-	5 869
2015	19	-	83

Sumber: Dinas Kelautan, Perikanan, Pertanian, dan Ketahanan Pangan Kota Gorontalo

Tabel 5.3.5 Populasi Unggas Menurut Jenis Unggas di Kecamatan Kota Selatan (ekor), 2010-2015

Tahun	Ayam Kampung	Ayam Ras	Itik
(1)	(2)	(3)	(4)
2010	-	-	-
2011	4 322	3 000	1 914
2012	1 876	-	94
2013	963	-	68
2014	1 002	-	68
2015	1 022	-	69

Sumber : Dinas Kelautan, Perikanan, Pertanian, dan Ketahanan Pangan Kota Gorontalo

6 INDUSTRI

<https://gorontalokota.bps.go.id>

Industri pengolahan adalah suatu kegiatan ekonomi yang melakukan kegiatan mengubah suatu barang dasar secara mekanis, kimia atau dengan tangan sehingga menjadi barang jadi/setengah jadi, dan atau barang yang kurang nilainya menjadi barang yang lebih tinggi nilainya, dan sifatnya lebih dekat kepada pemakai akhir. Termasuk dalam kegiatan ini adalah jasa industri dan pekerjaan perakitan.

Berdasarkan data Dinas Perindustrian, Perdagangan, UMKM, dan PM Kota Gorontalo, Jumlah unit usaha per jenis industri di Kecamatan Kota Selatan sebanyak 315, yang terdiri dari Industri Pangan sebanyak 196, industri sandang sebanyak 3, industri kimia dan bahan bangunan sebanyak 89, industri logam dan elektronika sebanyak 16, dan industri kerajinan sebanyak 11 unit usaha.

6.1 INDUSTRI

Tabel 6.1.1 Jumlah Unit Usaha Perjenis Industri di Kecamatan Kota Selatan, 2015

Jenis Industri	Unit Usaha	Tenaga Kerja	Nilai Investasi (Rp.000)	Nilai Produksi (Rp.000)
(1)	(2)	(3)	(4)	(5)
Industri Pangan	196	455	1 774 452	7 077 885
Industri Sandang	3	7	54 000	48 600
Industri Kimia dan Bahan Bangunan	89	293	5 428 513	4 593 580
Industri Logam dan Elektronika	16	49	1 245 000	1 481 950
Industri Kerajinan	11	17	29 200	285 300
Jumlah	315	821	8 531 165	13 487 315

Sumber : Dinas Perindagkop UMKM dan PM Kota Gorontalo

7 PERDAGANGAN

<https://gorontaloikota.bps.go.id>

Sektor perdagangan merupakan sektor ekonomi yang banyak diminati oleh semua kalangan masyarakat dalam kegiatan ekonomi baik secara informal maupun formal.

Di Kecamatan Kota Selatan terdapat satu pasar tradisional yang beroperasi setiap harinya yang terletak di Kelurahan Limba U1. Pada tahun 2015 jumlah pedagang besar, pedagang menengah dan pedagang kecil diurutkan 9, 55, dan 34 pedagang.

Jumlah koperasi di Kecamatan Kota Selatan sebanyak 7 unit yang seluruhnya terdiri dari koperasi simpan pinjam. Koperasi ini terdapat pada tiga kelurahan yaitu Kelurahan Biawu, Kelurahan Biawao dan Kelurahan Limba U2.

Tabel 7.1.1 Jumlah Sarana Perdagangan menurut Kelurahan di Kecamatan Kota Selatan, 2015

Tahun	Pasar Tradisional	Tempat Pelelangan Ikan
(1)	(2)	(3)
Biawau	-	-
Biawao	-	-
Limba B	-	-
Limba U1	1	-
Limba U2	-	-

Sumber : Kelurahan Setempat

Tabel 7.1.2 Jumlah Pedagang Menurut Jenis di Kecamatan Kota Selatan, 2013-2015

Tahun	2014	2015	2015
(1)	(2)	(3)	(4)
Pedagang Besar	10	10	9
Pedagang Menengah	22	29	55
Pedagang Kecil	77	16	34

Sumber: Dinas Perindustrian, Perdagangan, UMKM, dan PM Kota Gorontalo

Tabel 7.1.3 Jumlah Koperasi Menurut Kelurahan di Kecamatan Kota Selatan, 2015

Kelurahan	KUD	Koperasi Simpan Pinjam	Koperasi tani	Koperasi Perikanan	Koperasi Lainnya
(1)	(2)	(3)	(4)	(5)	(6)
Biawu	-	4	-	-	1
Biawao	-	2	-	-	-
Limba B	-	-	-	-	-
Limba U1	-	-	-	-	-
Limba U2	-	1	-	-	-
Jumlah	-	7	-	-	-

Sumber : Kantor Kelurahan Setempat

8

KEUANGAN

<https://gorontalokota.bps.go.id>

PBB merupakan salah satu sumber pendapatan daerah yang ikut berperan dalam pelaksanaan pembangunan. Selama tahun 2015, jumlah PBB yang berhasil dihimpun dari masyarakat di Kecamatan Kota Selatan sebesar Rp. 1.133.103.474 atau 77,25 persen dari target yang telah ditetapkan. Adapun Kelurahan dengan perolehan pajak terbesar adalah kelurahan Limba U2 yakni sebesar Rp. 411 060 000.

Tabel 8.1 Target dan Realisasi Penerimaan Pajak Bumi dan Bangunan (PBB) Menurut Kelurahan di Kecamatan Kota Selatan, 2015

Kelurahan	Target	Realisasi	Persentase
(1)	(2)	(3)	(4)
Biawu	37 841 433	28 360 825	74,95
Biawao	308 003 500	235 277 196	76,39
Limba B	325 097 813	256 827 272	79,00
Limba U1	268 770 908	201 578 181	75,00
Limba U2	527 000 000	411 060 000	78,00
Kecamatan Kota Selatan	1 466 713 654	1 133 103 474	77,25

Sumber : Dinas Pendapatan Pengelola Keuangan dan Aset Daerah

DATA

MENCERDASKAN BANGSA

Enlighten The Nation



**BADAN PUSAT STATISTIK
KOTA GORONTALO**

Jalan Dewi Sartika No. 21, Kota Tengah, Kota Gorontalo

Telp. (0435)-821956, Fax: (0435)-826644,

E-mail: bps7571@bps.go.id

Homepage: <http://gorontalokota.bps.go.id>