



1403.6211.010

---

---

# *Manuhing Dalam Angka 2005*

---

---

*BPS* BADAN PUSAT STATISTIK  
KABUPATEN KAPUASGUNUNG MAS

## KATA PENGANTAR

Puji syukur kami panjatkan kepada Tuhan Yang Maha Esa, di mana Buku Publikasi Kecamatan Manuhing dalam Angka 2005 ini dapat diterbitkan, dalam rangka memenuhi kebutuhan bagi pemakai data, baik pemerintah maupun swasta dan atau masyarakat lainnya.

Data yang disajikan dalam bentuk tabel memuat keterangan nama desa/kelurahan, kependudukan, pendidikan, kesehatan, sosial budaya, perekonomian, perhubungan dan komunikasi dan pertanian, di mana semuanya akan menggambarkan ragam potensi yang ada di masing-masing desa/kelurahan yang ada di wilayah Kecamatan Manuhing.

Oleh sebab itu, dalam penyusunan perencanaan proyek pembangunan baik pembangunan nasional maupun pembangunan regional harus didahului dengan kajian yang cermat dan mendalam dari berbagai aspek. Untuk hal tersebut sangat diperlukan adanya informasi data yang akurat dan relevan.

Maka dengan terbitnya buku Kecamatan Manuhing dalam angka 2005 ini tentunya akan sangat membantu para pelaku pembangunan di wilayah Kecamatan Manuhing khususnya dan Kabupaten Gunung Mas umumnya, baik selaku perencana, pelaksana, maupun pengawas pembangunan sebagai bahan evaluasi sesuai dengan tingkat perkembangan yang ada.

Kepada semua pihak, baik dinas/instansi, Kepala Desa/Lurah yang telah memberikan bantuan berupa data dan informasi sehingga terbitnya buku MANUHING DALAM ANGKA 2005 ini, disampaikan ucapkan terima kasih, semoga kerja sama yang baik ini kita bina terus untuk masa-masa yang akan datang.

Akhirnya saran dan pendapat demi sempurnanya buku publikasi ini, untuk penerbitan yang akan datang kami sambut dengan senang hati

Tumbang Talaken, Juni 2006  
A.n. MANTRI STATISTIK  
KECAMATAN MANUHING

## KATA SAMBUTAN

Perkenankan saya menyampaikan kegembiraan dan terima kasih yang sedalam-dalamnya serta menyambut baik terbitnya buku publikasi *MANUHING DALAM ANGKA 2005* yang merupakan salah satu kegiatan statistik yang bertujuan untuk menyediakan data statistik yang lengkap, dalam rangka mewujudkan Statistik Nasional yang handal, efektif dan efisien guna mendukung perencanaan pembangunan.

Penerbitan Buku Manuhing dalam Angka 2005 ini merupakan penerbitan yang kesekian kalinya, untuk menciptakan aspirasi masyarakat terhadap pentingnya arti dan kegunaan data statistik yang disajikan dalam bentuk tabel-tabel yang memuat antara lain nama desa/kelurahan, kependudukan, lingkungan hidup, pendidikan, sosial budaya, kesehatan, perhubungan dan lain-lain.

Dengan demikian dapat kita lihat tingkat pertumbuhan atau perkembangan dengan pemberdayaan potensi yang dimiliki, sehingga selanjutnya diharapkan dapat memberikan manfaat untuk memenuhi kebutuhan bagi para pemakai data baik pemerintah maupun swasta dan atau masyarakat lainnya.

Penyusunan buku *MANUHING DALAM ANGKA 2005* merupakan hasil karya Mantri statistik dengan bantuan lurah dan kepala desa serta dinas/instansi lainnya yang ada di wilayah Kecamatan Manuhing berupa pemberian data dan informasi.

Atas hasil dan kerja sama yang baik ini sekali lagi saya ucapkan terima kasih, dengan harapan agar ditingkatkan terus demi kelancaran pelaksanaan tugas yang telah dibebankan kepada kita masing-masing sehingga berhasil guna dan berdaya guna.

Semoga dengan terbitnya buku ini kiranya dapat membantu para pemakai data, terima kasih.

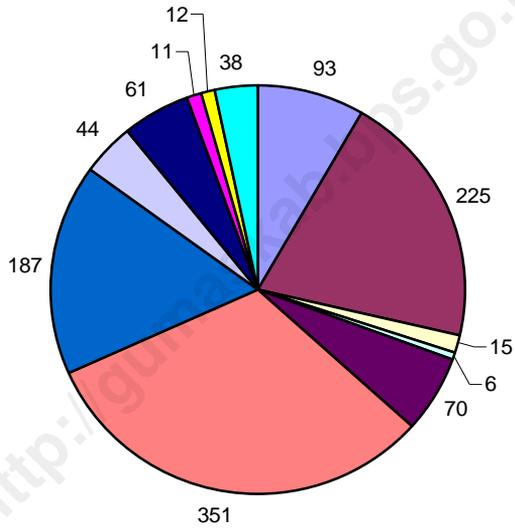


## DAFTAR ISI

KATA PENGANTAR .....	i	
KATA SAMBUTAN .....	ii	
PETA WILAYAH KECAMATAN MANUHING .....	iii	
DAFTAR ISI .....	iv	
GRAFIK-GRAFIK .....	vi	
<b>TABEL: 1</b>	<b>GEOGRAFI</b>	
1.1	LUAS WILAYAH KECAMATAN MANUHING DIRINCI MENURUT DESA/KELURAHAN .....	1
1.2	LUAS WILAYAH DIRINCI MENURUT PENGGUNAAN TANAH PER DESA/KELURAHAN .....	2
<b>TABEL 2</b>	<b>PEMERINTAHAN</b>	
2.1.	DESA/KELURAHAN MENURUT KATEGORI .....	3
2.2.	BANYAKNYA APARAT PEMERINTAHAN DESA/KEL.....	4
<b>TABEL 3</b>	<b>PENDUDUK</b>	
3.1.	BANYAKNYA PENDUDUK DAN KEPADATANNYA ...	5
3.2.	BANYAKNYA PENDUDUK DAN RATA-RATA PENDUDUK PER RUMAHTANGGA .....	6
3.3.	BANYAKNYA PENDUDUK MENURUT JENIS KELAMIN .....	7
3.4.	BANYAKNYA PENDUDUK MENURUT KEWARGANEGARAAN .....	8
3.5.	PENDUDUK USIA 7 – 15 TAHUN MENURUT STATUS SEKOLAH/TIDAK .....	9
3.6.	PENDUDUK MENURUT KELOMPOK UMUR .....	10
3.7.	PENDUDUK MENURUT UMUR DAN JENIS KELAMIN	11
3.8.	BANYAKNYA KELAHIRAN DAN KEMATIAN .....	14
3.9.	BANYAKNYA MIGRASI MASUK/KELUAR .....	15
3.10.	ANGKA DAN TINGKAT PERTUMBUHAN PENDUDUK .....	16
<b>TABEL 4</b>	<b>PENDIDIKAN</b>	
4.1.	BANYAKNYA SEKOLAH TK, KELAS, MURID DAN GURU .....	17
4.2.	BANYAKNYA SD, KELAS DAN GURU .....	18
4.3.	BANYAKNYA SLTP NEGERI DAN SWASTA .....	19

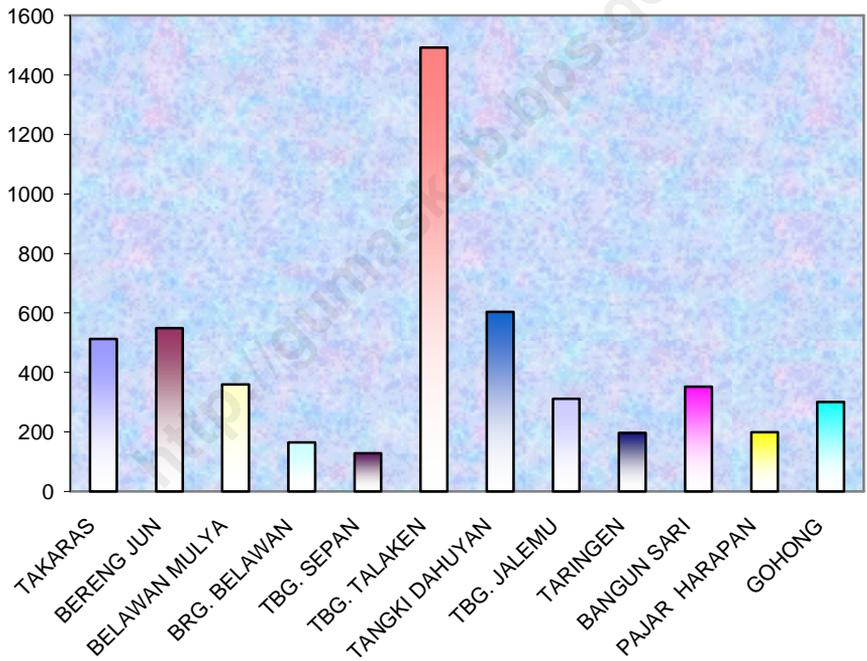
TABEL: 5	<b>KESEHATAN DAN KELUARGA BERENCANA</b>	
	5.1. BANYAKNYA SARANA KESEHATAN DAN TENAGA MEDIS .....	20
	5.2. BANYAKNYA KLINIK KB DAN POSYANDU .....	21
	5.3. BANYAKNYA PESERTA KB MENURUT JENIS KONTRASEPSI .....	22
	5.4. BANYAKNYA KELUARGA PRA SEJAHTERA .....	23
	5.5. JUMLAH KELOMPOK TAKESRA DAN KUKESRA .....	24
TABEL 6	<b>PEREKONOMIAN</b>	
	6.1. BANYAKNYA KOPERASI UNIT DESA.....	25
	6.2. BANYAKNYA SARANA PEREKONOMIAN.....	26
TABEL 7	<b>AGAMA</b>	
	7.1. BANYAKNYA TEMPAT IBADAH .....	27
TABEL 8	<b>PERHUBUNGAN DAN INFORMASI</b>	
	8.1. PANJANG JALAN MENURUT FISIK .....	28
	8.2. BANYAKNYA KENDARAAN DARAT .....	29
	8.3. BANYAKNYA KENDARAAN SUNGAI .....	30
	8.4. JUMLAH KANTOR POS/POS PEMBANTU .....	31
TABEL 9	<b>PERTANIAN</b>	
	9.1. JUMLAH KELOMPOK TANI .....	32
	9.2. BANYAKNYA ALAT DAN MESIN PERTANIAN .....	33
	9.3. LUAS TANAMAN PADI GOGO/PADI LADANG .....	34
	9.4. LUAS TANAMAN BUAH-BUAHAN .....	35
	9.5. LUAS TANAMAN SAYURAN .....	36
	9.6. LUAS TANAMAN PALAWIJA .....	37
	9.7. BANYAKNYA PETERNAK .....	38
	9.8. BANYAKNYA TERNAK MENURUT JENISNYA .....	39
	9.9. LUAS TANAMAN KARET DAN PRODUKSI DIRINCI PER DESA .....	40

**GRAFIK 1. LUAS WILAYAH KECAMATAN MANUHING PER DESA  
TAHUN 2005**

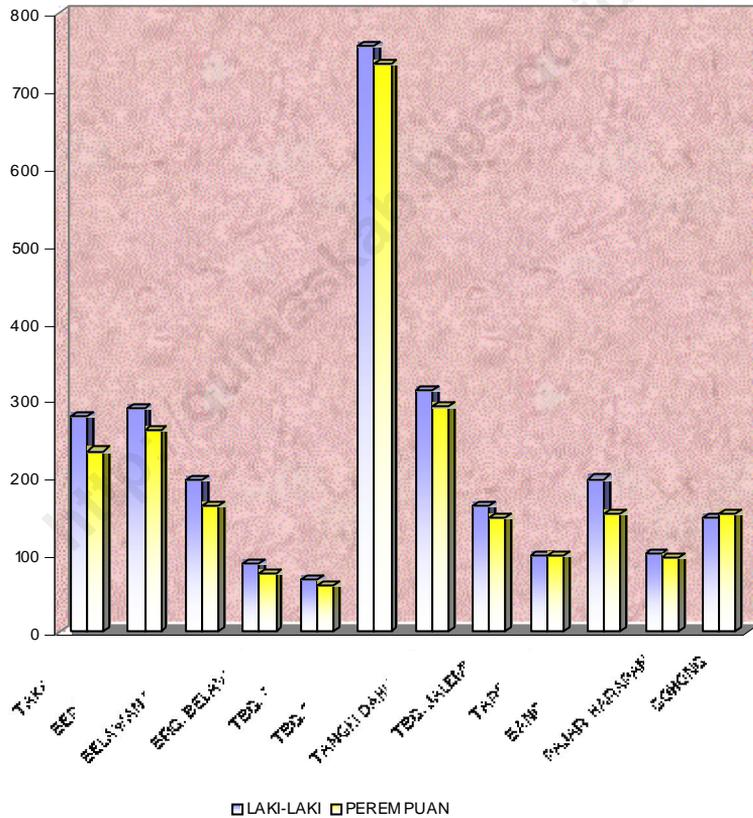


- |              |                |                  |                |
|--------------|----------------|------------------|----------------|
| ■ TAKARAS    | ■ BERENG JUN   | ■ BELAWAN MULYA  | ■ BRG. BELAWAN |
| ■ TBG. SEPAN | ■ TBG. TALAKEN | ■ TANGKI DAHUYAN | ■ TBG. JALEMU  |
| ■ TARINGEN   | ■ BANGUN SARI  | ■ PAJAR HARAPAN  | ■ GOHONG       |

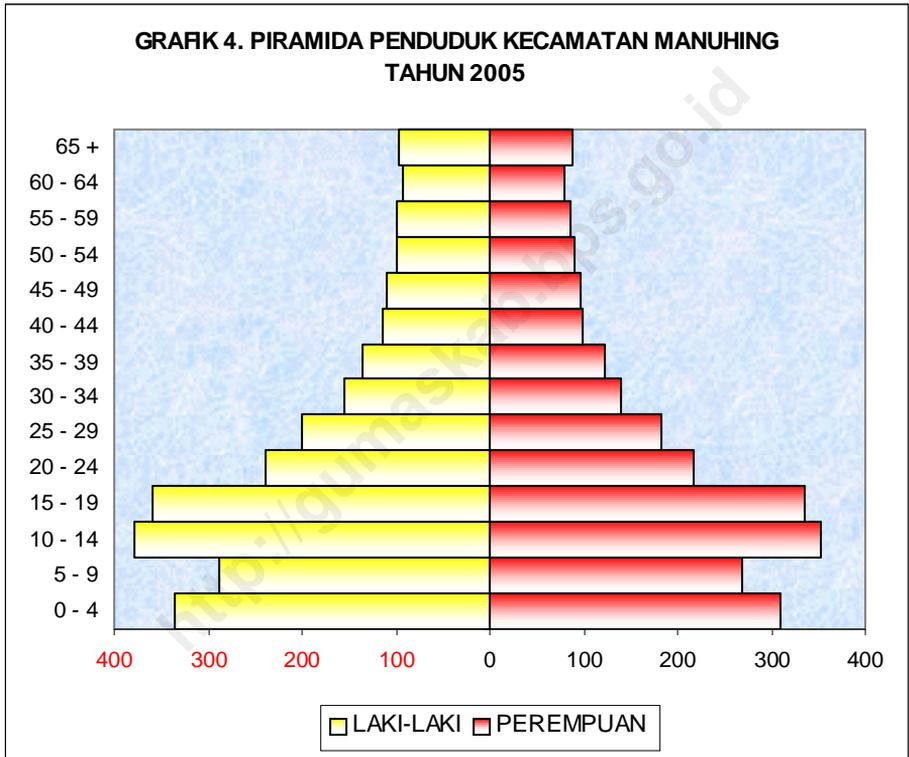
**GRAFIK 2. JUMLAH PENDUDUK KECAMATAN MANUHING PER DESA  
TAHUN 2005**



**GRAFIK 3. JUMLAH PENDUDUK MENURUT JENIS KELAMIN PER DESA TAHUN 2005**



**GRAFIK 4. PIRAMIDA PENDUDUK KECAMATAN MANUHING  
TAHUN 2005**



TABEL : 1.1. LUAS WILAYAH KECAMATAN  
MENURUT DESA (Km<sup>2</sup>)

DESA	LUAS (Km <sup>2</sup> )	% TERHADAP LUAS KECAMATAN
(1)	(2)	(3)
1. TAKARAS	93	8.36
2. BERENG JUN	225	20.22
3. BELAWAN MULYA	15	1.35
4. BERENG BELAWAN	6	0.54
5. TUMBANG SEPAN	70	6.29
6. TUMBANG TALAKEN	351	31.54
7. TANGKI DAHUYAN	187	16.80
8. TBG. JALEMU	44	3.95
9. TARINGEN	61	5.48
10. BANGUN SARI	11	0.99
11. PAJAR HARAPAN	12	1.08
12. GOHONG	38	3.41
JUMLAH	1,113	100.00

Kecamatan Manuhing dalam Angka 2005

TABEL : 1.2. LUAS WILAYAH MENURUT JENIS PENGGUNAAN TANAH PER DESA  
(Km<sup>2</sup>)

DESA	TANAH SAWAH	TANAH KERING	BANGUNAN/ PEKARANGAN	LAIN- NYA	JUMLAH
(1)	(2)	(3)	(4)	(5)	(6)
1. TAKARAS	-	45	10	38	93
2. BERENG JUN	-	118	45	62	225
3. BELAWAN MULYA	-	9	2	4	15
4. BERENG BELAWAN	-	5	0.7	0.3	6
5. TUMBANG SEPAN	-	34	4	32	70
6. TUMBANG TALAKEN	-	211	26	114	351
7. TANGKI DAHUYAN	-	110	8	69	187
8. TBG. JALEMU	-	27.5	1.5	15	44
9. TARINGEN	-	34.5	2.5	24	61
10. BANGUN SARI	-	4	0.8	6.2	11
11. PAJAR HARAPAN	-	5	1.5	5.5	12
12. GOHONG	-	18.8	1.2	18	38
JUMLAH	-	622	103	388	1,113

TABEL : 2.1. DESA MENURUT KATEGORI  
KEADAAN TAHUN 2005

DESA	SWADAYA	SWAKARYA	SWASEMBADA
(1)	(2)	(3)	(4)
1. TAKARAS	-	1	-
2. BERENG JUN	-	1	-
3. BELAWAN MULYA	-	1	-
4. BERENG BELAWAN	-	1	-
5. TUMBANG SEPAN	-	1	-
6. TUMBANG TALAKEN	-	-	1
7. TANGKI DAHUYAN	-	1	-
8. TBG. JALEMU	-	1	-
9. TARINGEN	1	-	-
10. BANGUN SARI	1	-	-
11. PAJAR HARAPAN	1	-	-
12. GOHONG	1	-	-
JUMLAH	4	7	1

Kecamatan Manuhing dalam Angka 2005

TABEL : 2.2. BANYAKNYA APARAT PEMERINTAH  
DESA MENURUT DESA  
TAHUN 2005

DESA	PAMONG DESA	RW/RK	RT
(1)	(2)	(3)	(4)
1. TAKARAS	5	-	1
2. BERENG JUN	5	-	2
3. BELAWAN MULYA	5	1	2
4. BERENG BELAWAN	5	-	1
5. TUMBANG SEPAN	5	-	1
6. TUMBANG TALAKEN	5	2	3
7. TANGKI DAHUYAN	5	-	2
8. TBG. JALEMU	5	-	1
9. TARINGEN	1	-	1
10. BANGUN SARI	5	-	2
11. PAJAR HARAPAN	5	-	2
12. GOHONG	1	-	1
JUMLAH	52	1	19

TABEL : 3.1. BANYAKNYA PENDUDUK DAN KEPADATANNYA MENURUT DESA TAHUN 2005

DESA	JUMLAH PENDUDUK (JIWA)	KEPADATAN PENDUDUK (JIWA/Km <sup>2</sup> )
(1)	(2)	(3)
1. TAKARAS	513	5.52
2. BERENG JUN	549	2.44
3. BELAWAN MULYA	360	24.00
4. BERENG BELAWAN	165	27.50
5. TUMBANG SEPAN	128	1.83
6. TUMBANG TALAKEN	1492	4.25
7. TANGKI DAHUYAN	604	3.23
8. TBG. JALEMU	311	7.07
9. TARINGEN	197	3.23
10. BANGUN SARI	352	32.00
11. PAJAR HARAPAN	199	16.58
12. GOHONG	301	7.92
JUMLAH	5,171	5.32

TABEL : 3.2. BANYAKNYA RUMAHTANGGA DAN RATA-RATA PENDUDUK PER RUMAH TANGGA PER DESA

DESA	JUMLAH RUMAH TANGGA	RATA-RATA PENDUDUK PER RUMAHTANGGA
(1)	(2)	(3)
1. TAKARAS	128	4
2. BERENG JUN	130	4
3. BELAWAN MULYA	125	3
4. BERENG BELAWAN	42	4
5. TUMBANG SEPAN	28	5
6. TUMBANG TALAKEN	348	4
7. TANGKI DAHUYAN	137	4
8. TBG. JALEMU	66	5
9. TARINGEN	50	4
10. BANGUN SARI	121	3
11. PAJAR HARAPAN	62	3
12. GOHONG	83	4
JUMLAH	1,745	3

Kecamatan Manuhing dalam Angka 2005

TABEL : 3.3. BANYAKNYA PENDUDUK MENURUT  
JENIS KELAMIN DAN SEX RATIO  
PER DESA TAHUN 2005

DESA	LAKI-LAKI	PEREMPUAN	SEX RATIO
(1)	(2)	(3)	(4)
1. TAKARAS	279	234	119.23
2. BERENG JUN	289	260	111.15
3. BELAWAN MULYA	197	163	120.86
4. BERENG BELAWAN	89	76	117.11
5. TUMBANG SEPAN	68	60	113.33
6. TUMBANG TALAKEN	757	735	102.99
7. TANGKI DAHUYAN	312	292	106.85
8. TBG. JALEMU	163	148	110.14
9. TARINGEN	98	99	98.99
10. BANGUN SARI	198	154	128.57
11. PAJAR HARAPAN	102	97	105.15
12. GOHONG	147	154	95.45
JUMLAH	2,699	2,472	109.18

TABEL : 3.4. BANYAKNYA PENDUDUK MENURUT  
KEWARGANEGARAAN PER DESA  
TAHUN 2005

DESA	WNI	WNA	JUMLAH
(1)	(2)	(3)	(4)
1. TAKARAS	513	-	513
2. BERENG JUN	549	-	549
3. BELAWAN MULYA	360	-	360
4. BERENG BELAWAN	165	-	165
5. TUMBANG SEPAN	128	-	128
6. TUMBANG TALAKEN	1492	-	1492
7. TANGKI DAHUYAN	604	-	604
8. TBG. JALEMU	311	-	311
9. TARINGEN	197	-	197
10. BANGUN SARI	352	-	352
11. PAJAR HARAPAN	199	-	199
12. GOHONG	301	-	301
JUMLAH	5,171	0	5,171

TABEL : 3.5. PENDUDUK USIA 7 - 15 TAHUN MENURUT STATUS SEKOLAH/TIDAK PER DESA TAHUN 2005

DESA	USIA 7 - 15 thn	STATUS SEKOLAH	
		SEKOLAH	TDK SEKOLAH
(1)	(2)	(3)	(4)
1. TAKARAS	196	179	17
2. BERENG JUN	124	116	8
3. BELAWAN MULYA	163	125	11
4. BERENG BELAWAN	44	36	8
5. TUMBANG SEPAN	46	41	5
6. TUMBANG TALAKEN	304	298	6
7. TANGKI DAHUYAN	159	154	5
8. TBG. JALEMU	167	161	6
9. TARINGEN	269	259	10
10. BANGUN SARI	96	89	7
11. PAJAR HARAPAN	151	145	6
12. GOHONG	445	436	9
JUMLAH	2,164	2,039	98

TABEL : 3.6. BANYAKNYA PENDUDUK MENURUT  
KELOMPOK UMUR DAN JENIS KELAMIN  
TAHUN 2005

KELOMPOK UMUR	LAKI-LAKI	PEREMPUAN	JUMLAH
(1)	(2)	(3)	(4)
0 - 4	335	309	643
5 - 9	289	270	559
10 - 14	378	353	731
15 - 19	359	336	695
20 - 24	238	218	456
25 - 29	200	184	384
30 - 34	154	140	294
35 - 39	135	123	258
40 - 44	115	98	213
45 - 49	110	97	207
50 - 54	99	91	190
55 - 59	98	87	185
60 - 64	92	80	171
65 +	97	87	185
JUMLAH	2,701	2,472	5,171

TABEL : 3.7. JUMLAH PENDUDUK MENURUT  
UMUR DAN JENIS KELAMIN  
TAHUN 2005

UMUR	JENIS KELAMIN		JUMLAH
	LAKI-LAKI	PEREMPUAN	
(1)	(2)	(3)	(4)
0	85	78	163
1	73	67	140
2	64	59	123
3	58	54	112
4	55	51	106
5	54	50	104
6	55	51	106
7	57	53	110
8	60	56	116
9	64	60	124
10	69	64	133
11	74	69	143
12	78	73	151
13	79	74	153
14	78	73	151
15	77	72	149
16	76	72	148
17	74	69	143
18	69	64	133
19	63	59	122
20	57	52	109
21	50	46	96
22	46	41	87
23	43	39	82

**Kecamatan Manuhing dalam Angka 2005**

*Lanjutan Tabel 3.7.*

(1)	(2)	(3)	(4)
24	43	40	83
25	42	39	81
26	42	39	81
27	41	37	78
28	39	36	75
29	36	33	69
30	34	31	65
31	32	29	61
32	30	28	58
33	29	26	55
34	29	26	55
35	28	26	54
36	28	25	53
37	27	25	52
38	26	24	50
39	25	23	48
40	24	21	45
41	23	20	43
42	22	19	41
43	22	19	41
44	22	19	41
45	22	19	41
46	22	20	42
47	22	20	42
48	21	19	40
49	21	19	40
50	21	19	40
51	20	18	38
52	20	18	38

Kecamatan Manuhing dalam Angka 2005

Lanjutan Tabel 3.7.

(1)	(2)	(3)	(4)
53	20	15	35
54	19	18	37
55	20	18	38
56	20	18	38
57	20	17	37
58	20	17	37
59	20	17	37
60	20	17	37
61	19	17	36
62	18	16	34
63	18	15	33
64	17	15	32
65 +	97	87	184
<b>JUMLAH</b>	<b>2,699</b>	<b>2,472</b>	<b>5,171</b>

TABEL : 3.8. BANYAKNYA KELAHIRAN DAN KEMATIAN  
PENDUDUK MENURUT DESA  
TAHUN 2005

DESA	KELAHIRAN (JIWA)	KEMATIAN (JIWA)
(1)	(2)	(3)
1. TAKARAS	7	7
2. BERENG JUN	8	5
3. BELAWAN MULYA	2	11
4. BERENG BELAWAN	8	13
5. TUMBANG SEPAN	2	8
6. TUMBANG TALAKEN	7	11
7. TANGKI DAHUYAN	6	5
8. TBG. JALEMU	9	4
9. TARINGEN	6	7
10. BANGUN SARI	4	4
11. PAJAR HARAPAN	2	3
12. GOHONG	17	4
JUMLAH	78	82

TABEL : 3.9. BANYAKNYA PENDUDUK MIGRASI  
MASUK DAN MIGRASI KELUAR  
MENURUT DESA

DESA	MIGRASI MASUK (JIWA)	MIGRASI KELUAR (JIWA)
(1)	(2)	(3)
1. TAKARAS	36	26
2. BERENG JUN	46	32
3. BELAWAN MULYA	53	46
4. BERENG BELAWAN	20	21
5. TUMBANG SEPAN	31	26
6. TUMBANG TALAKEN	34	40
7. TANGKI DAHUYAN	16	15
8. TBG. JALEMU	30	37
9. TARINGEN	26	23
10. BANGUN SARI	44	48
11. PAJAR HARAPAN	49	47
12. GOHONG	6	7

Kecamatan Manuhing dalam Angka 2005

TABEL : 3.10. ANGKA & TINGKAT PERTUMBUHAN  
PENDUDUK TAHUN 2004 - 2005  
MENURUT DESA

DESA	PENDUDUK		ANGKA PERTUMBUHAN	TINGKAT PERTUMBUHAN
	2004	2005		
(1)	(2)	(3)	(4)	(5)
1. TAKARAS	503	513	10	1.95
2. BERENG JUN	532	549	17	3.10
3. BELAWAN MULYA	362	360	-2	-0.56
4. BERENG BELAWAN	171	165	-6	-3.64
5. TUMBANG SEPAN	129	128	-1	-0.78
6. TUMBANG TALAKEN	1502	1,492	-10	-0.67
7. TANGKI DAHUYAN	602	604	2	0.33
8. TBG. JALEMU	313	311	-2	-0.64
9. TARINGEN	195	197	2	1.02
10. BANGUN SARI	356	352	-4	-1.14
11. PAJAR HARAPAN	198	199	1	0.50
12. GOHONG	289	301	12	3.99
JUMLAH	5,152	5,171	19	0.37

Kecamatan Manuhing dalam Angka 2005

TABEL : 4.1. BANYAKNYA SEKOLAH TK, KELAS, MURID DAN GURU MENURUT DESA TAHUN 2005

DESA	JUMLAH			
	TK	KELAS	MURID	GURU
(1)	(2)	(3)	(4)	(5)
1. TAKARAS	1	1	30	1
2. BERENG JUN	-	-	-	-
3. BELAWAN MULYA	-	-	-	-
4. BERENG BELAWAN	-	-	-	-
5. TUMBANG SEPAN	-	-	-	-
6. TUMBANG TALAKEN	2	2	61	2
7. TANGKI DAHUYAN	-	-	-	-
8. TBG. JALEMU	1	1	22	1
9. TARINGEN	-	-	-	-
10. BANGUN SARI	-	-	-	-
11. PAJAR HARAPAN	-	-	-	-
12. GOHONG	1	1	30	1
JUMLAH	5	5	143	5

Kecamatan Manuhing dalam Angka 2005

TABEL : 4.2. BANYAKNYA SD, KELAS, MURID  
DAN GURU MENURUT DESA  
TAHUN 2005

DESA	JUMLAH			
	SD	KELAS	MURID	GURU
(1)	(2)	(3)	(4)	(5)
1. TAKARAS	1	12	129	14
2. BERENG JUN	1	6	98	6
3. BELAWAN MULYA	1	20	141	25
4. BERENG BELAWAN	1	3	29	6
5. TUMBANG SEPAN	1	3	35	4
6. TUMBANG TALAKEN	1	12	244	22
7. TANGKI DAHUYAN	1	6	137	11
8. TBG. JALEMU	1	12	144	13
TARINGEN	1	12	230	19
BANGUN SARI	1	6	74	6
PAJAR HARAPAN	1	7	133	7
GOHONG	0	12	405	18
JUMLAH	11	111	1799	151

TABEL : 4.3. BANYAKNYA SLTP, KELAS, MURID  
DAN GURU MENURUT DESA  
TAHUN 2005

DESA	SLTP			
	NEGERI	SWASTA	MURID	GURU
(1)	(2)	(3)	(4)	(5)
1. TAKARAS	1	-	50	9
2. BERENG JUN	-	-	-	-
3. BELAWAN MULYA	1	-	34	5
4. BERENG BELAWAN	-	-	-	-
5. TUMBANG SEPAN	-	-	-	-
6. TUMBANG TALAKEN	1	-	214	20
7. TANGKI DAHUYAN	-	-	-	-
8. TBG. JALEMU	-	-	-	-
9. TARINGEN	-	-	-	-
10. BANGUN SARI	-	-	-	-
11. PAJAR HARAPAN	-	-	-	-
12. GOHONG	1	-	79	8
JUMLAH	4	0	377	42

**Kecamatan Manuhing dalam Angka 2005**

TABEL : 5.1. JUMLAH SARANA KESEHATAN DAN  
TENAGA KESEHATAN MENURUT DESA  
TAHUN 2005

DESA	RUMAH SAKIT	PUSKES- MAS/ PUSTU	TENAGA KESEHATAN			DUKUN BERSALIN
			DOKTER	BIDAN	PARAMEDIS	
(1)	(2)	(3)	(4)	(5)	(6)	(7)
1. TAKARAS	-	1	-	1	1	1
2. BERENG JUN	-	1	-	1	1	1
3. BELAWAN MULYA	-	1	-	1	1	1
4. BERENG BELAWAN	-	-	-	-	-	-
5. TUMBANG SEPAN	-	-	-	-	-	-
6. TUMBANG TALAKEN	-	1	1	1	2	2
7. TANGKI DAHUYAN	-	-	-	1	-	1
8. TBG. JALEMU	-	-	-	-	-	1
9. TARINGEN	-	-	-	-	1	-
10. BANGUN SARI	-	-	-	-	-	-
11. PAJAR HARAPAN	-	-	-	1	-	-
12. GOHONG	-	-	-	1	-	1
JUMLAH	-	4	-	7	6	8

Kecamatan Manuhing dalam Angka 2005

TABEL : 5.2. JUMLAH KLINIK KB, POS YANDU, KADER  
KB MENURUT DESA  
TAHUN 2005

DESA	KLINIK	POS YANDU	KADER
(1)	(2)	(3)	(4)
1. TAKARAS	-	1	5
2. BERENG JUN	-	1	5
3. BELAWAN MULYA	-	1	5
4. BERENG BELAWAN	-	1	5
5. TUMBANG SEPAN	-	1	5
6. TUMBANG TALAKEN	1	2	10
7. TANGKI DAHUYAN	-	1	5
8. TBG. JALEMU	-	1	5
9. TARINGEN	-	1	5
10. BANGUN SARI	-	1	5
11. PAJAR HARAPAN	-	1	5
12. GOHONG	-	1	5
JUMLAH	-	13	65

**Kecamatan Manuhing dalam Angka 2005**

TABEL : 5.3. JUMLAH PESERTA KB MENURUT JENIS KONTRASEPSI YANG DIGUNAKAN PER DESA TAHUN 2005

DESA	JENIS KONTRASEPSI						JUMLAH
	PIL	IUD	KONDOM	SUNTIK	IMPLANT	MOW	
(1)	(2)	(3)	(4)	(5)	(6)	(7)	(8)
1. TAKARAS	45	-	-	10	-	-	55
2. BERENG JUN	30	-	-	7	-	-	37
3. BELAWAN MULYA	90	-	-	20	10	10	130
4. BERENG BELAWAN	17	-	-	-	-	-	17
5. TUMBANG SEPAN	15	-	-	3	-	-	18
6. TUMBANG TALAKEN	123	-	-	80	2	2	207
7. TANGKI DAHUYAN	40	-	-	5	-	-	45
8. TBG. JALEMU	50	-	-	25	-	-	75
9. TARINGEN	70	-	-	20	-	-	90
10. BANGUN SARI	40	-	-	2	-	-	42
11. PAJAR HARAPAN	75	-	-	6	-	-	81
12. GOHONG	134	-	-	40	-	-	174
JUMLAH	729	-	-	218	12	12	971

TABEL : 5.4. BANYAKNYA KELUARGA PRA SEJAHTERA DAN KELUARGA SEJAHTERA I MENURUT KLASIFIKASI PER DESA

DESA	PRASEJAHTERA		SEJAHTERA I	
	ALASAN	BKN ALASAN	ALASAN	BKN ALASAN
	EKONOMI	EKONOMI	EKONOMI	EKONOMI
(1)	(2)	(3)	(4)	(5)
1. TAKARAS	127	-	1	-
2. BERENG JUN	79	-	19	-
3. BELAWAN MULYA	306	-	37	-
4. BERENG BELAWAN	1	-	31	-
5. TUMBANG SEPAN	8	-	18	-
6. TUMBANG TALAKEN	7	-	168	-
7. TANGKI DAHUYAN	87	-	40	-
8. TBG. JALEMU	70	-	85	-
9. TARINGEN	56	-	95	-
10. BANGUN SARI	33	-	43	-
11. PAJAR HARAPAN	-	-	122	-
12. GOHONG	135	-	153	-
JUMLAH	909	-	812	-

TABEL : 5.5. JUMLAH KELOMPOK TAKESRA DAN KUKESRA  
DAN ANGGOTANYA MENURUT DESA

DESA	KELOMPOK		JUMLAH
	TAKESRA	KUKERA	ANGGOTA
(1)	(2)	(3)	(4)
1. TAKARAS	-	-	-
2. BERENG JUN	-	-	-
3. BELAWAN MULYA	-	-	-
4. BERENG BELAWAN	-	-	-
5. TUMBANG SEPAN	-	-	-
6. TUMBANG TALAKEN	5	2	48
7. TANGKI DAHUYAN	3	-	-
8. TBG. JALEMU	-	-	-
9. TARINGEN	-	-	-
10. BANGUN SARI	-	-	-
11. PAJAR HARAPAN	-	-	-
12. GOHONG	-	-	-
JUMLAH	8	2	48

Kecamatan Manuhing dalam Angka 2005

TABEL : 6.1. BANYAKNYA KOPERASI UNIT DESA (KUD)  
DAN KOPERASI NON KUD MENURUT  
DESA TAHUN 2005

DESA	KOPERASI UNIT DESA (KUD)	KOPERASI NON KUD	JUMLAH
(1)	(2)	(3)	(4)
1. TAKARAS	1	-	1
2. BERENG JUN	1	-	1
3. BELAWAN MULYA	-	-	-
4. BERENG BELAWAN	-	-	-
5. TUMBANG SEPAN	-	-	-
6. TUMBANG TALAKEN	1	-	1
7. TANGKI DAHUYAN	-	-	-
8. TBG. JALEMU	-	-	-
9. TARINGEN	-	-	-
10. BANGUN SARI	-	-	-
11. PAJAR HARAPAN	-	-	-
12. GOHONG	-	-	-
JUMLAH	3	-	3

Kecamatan Manuhing dalam Angka 2005

TABEL : 6.2. BANYAKNYA SARANA PEREKONOMIAN  
MENURUT DESA  
TAHUN 2005

DESA	SARANA PEREKONOMIAN		
	PASAR	TOKO/KIOS	WARUNG/LAINNYA
(1)	(2)	(3)	(4)
1. TAKARAS	-	-	-
2. BERENG JUN	-	3	-
3. BELAWAN MULYA	-	2	-
4. BERENG BELAWAN	-	-	-
5. TUMBANG SEPAN	-	-	-
6. TUMBANG TALAKEN	1	15	4
7. TANGKI DAHUYAN	-	-	5
8. TBG. JALEMU	-	-	-
9. TARINGEN	-	-	-
10. BANGUN SARI	-	-	-
11. PAJAR HARAPAN	-	-	-
12. GOHONG	-	6	17
JUMLAH	1	26	26

Kecamatan Manuhing dalam Angka 2005

TABEL : 7.1. BANYAKNYA TEMPAT IBADAH MENURUT  
DESA TAHUN 2005

DESA	MESJID	LANGGAR/ MUSHOLA	GEREJA	PURA	KUIL
(1)	(2)	(3)	(4)	(5)	(6)
1. TAKARAS	-	1	1	-	-
2. BERENG JUN	-	-	2	-	-
3. BELAWAN MULYA	-	1	1	-	-
4. BERENG BELAWAN	-	-	-	-	-
5. TUMBANG SEPAN	-	1	-	-	-
6. TUMBANG TALAKEN	-	-	3	-	-
7. TANGKI DAHUYAN	-	-	1	-	-
8. TBG. JALEMU	-	-	2	-	-
9. TARINGEN	-	-	3	-	-
10. BANGUN SARI	-	-	1	-	-
11. PAJAR HARAPAN	-	-	2	-	-
12. GOHONG	-	-	2	-	-
JUMLAH	-	-	18	-	-

Kecamatan Manuhing dalam Angka 2005

TABEL : 7.2. BANYAKNYA PEMELUK AGAMA  
DIRINCI MENURUT DESA / KELURAHAN  
TAHUN 2005

DESA	KRISTE N	KATOLI K	ISLAM	HND. KHRNGN	JUMLAH
(1)	(2)	(3)	(4)	(5)	(6)
1. TAKARAS	990	16	136	350	1,492
2. BERENG JUN	340	6	47	120	513
3. BELAWAN MULYA	364	6	50	129	549
4. BERENG BELAWAN	401	7	55	142	605
5. TUMBANG SEPAN	206	3	28	73	310
6. TUMBANG TALAKEN	85	1	12	30	128
7. TANGKI DAHUYAN	239	4	33	84	360
8. TBG. JALEMU	131	2	18	46	197
9. TARINGEN	233	4	32	83	352
10. BANGUN SARI	132	2	18	47	199
11. PAJAR HARAPAN	109	2	15	39	165
12. GOHONG	200	3	27	71	301
JUMLAH	3,430	56	471	1,214	5,171

Kecamatan Manuhing dalam Angka 2005

TABEL : 8.1. PANJANG JALAN MENURUT FISIK PER DESA  
KEADAAN TAHUN 2005

DESA	JALAN ASPAL (km)	JALAN DIPERKERAS (km)	JALAN TANAH (km)
(1)	(2)	(3)	(4)
1. TAKARAS	-	0.44	1.87
2. BERENG JUN	-	0.42	1.79
3. BELAWAN MULYA	-	0.54	2.31
4. BERENG BELAWAN	-	0.53	2.24
5. TUMBANG SEPAN	-	1.12	2.74
6. TUMBANG TALAKEN	5.56	2.44	5.98
7. TANGKI DAHUYAN	-	1.21	2.96
8. TBG. JALEMU	-	0.34	1.45
9. TARINGEN	-	0.24	1.02
10. BANGUN SARI	-	0.22	1.16
11. PAJAR HARAPAN	-	0.14	1.24
12. GOHONG	-	0.16	1.67
JUMLAH	5.56	4.75	15.48

Kecamatan Manuhing dalam Angka 2005

TABEL : 8.2. BANYAKNYA KENDARAAN DARAT BERMOTOR DAN TIDAK BERMOTOR MENURUT DESA TAHUN 2005

DESA	KENDARAAN BERMOTOR		KEND. TIDAK BERMOTOR	
	RODA EMPAT	RODA DUA	BECAK	SEPEDA
(1)	(2)	(3)	(4)	(5)
1. TAKARAS	4	14	-	12
2. BERENG JUN	-	-	-	-
3. BELAWAN MULYA	-	6	-	23
4. BERENG BELAWAN	-	-	-	-
5. TUMBANG SEPAN	-	-	-	-
6. TUMBANG TALAKEN	8	48	16	16
7. TANGKI DAHUYAN	-	12	-	6
8. TBG. JALEMU	-	4	-	-
9. TARINGEN	-	-	-	-
10. BANGUN SARI	-	-	-	-
11. PAJAR HARAPAN	-	11	-	4
12. GOHONG	6	26	-	12
JUMLAH	18	121	16	73

TABEL : 8.3. BANYAKNYA KENDARAAN SUNGAI  
MENURUT DESA  
TAHUN 2005

DESA	BERMOTOR			JUKUNG
	KAPAL MOTOR	SPEEDBOAT/ LONGBOAT	KLOTOK	
(1)	(2)	(3)	(4)	(5)
1. TAKARAS	-	-	12	40
2. BERENG JUN	-	-	14	31
3. BELAWAN MULYA	-	-	-	-
4. BERENG BELAWAN	-	-	8	25
5. TUMBANG SEPAN	-	-	6	19
6. TUMBANG TALAKEN	-	1	31	28
7. TANGKI DAHUYAN	-	-	22	30
8. TBG. JALEMU	-	-	24	28
9. TARINGEN	-	-	17	29
10. BANGUN SARI	-	-	28	33
11. PAJAR HARAPAN	-	-	36	40
12. GOHONG	-	1	40	40
JUMLAH	-	2	238	343

Kecamatan Manuhing dalam Angka 2005

TABEL : 8.4. JUMLAH KANTOR POS/POS PEMBANTU,  
RUMAH POS, KEPEMILIKAN TELEVISI  
DAN RADIO PER DESA

DESA	KANTOR POS/POS PEMBANTU	RUMAH POS	TELEVISI	RADIO
(1)	(2)	(3)	(4)	(5)
1. TAKARAS	-	-	22	45
2. BERENG JUN	-	-	14	49
3. BELAWAN MULYA	-	-	6	35
4. BERENG BELAWAN	-	-	4	39
5. TUMBANG SEPAN	-	-	3	18
6. TUMBANG TALAKEN	-	-	96	84
7. TANGKI DAHUYAN	-	-	11	64
8. TBG. JALEMU	-	-	49	86
9. TARINGEN	-	-	9	48
10. BANGUN SARI	-	-	7	55
11. PAJAR HARAPAN	-	-	18	51
12. GOHONG	-	-	57	85
JUMLAH	-	-	296	659

TABEL : 9.1. JUMLAH KELOMPOK TANI MENURUT  
KELAS PER DESA  
TAHUN 2005

DESA	JUMLAH KELOMPOK TANI	KELAS			
		BELUM	PEMULA	LANJUT	MADYA
(1)	(2)	(3)	(4)	(5)	(6)
1. TAKARAS	-	-	-	-	-
2. BERENG JUN	1	-	1	-	-
3. BELAWAN MULYA	1	-	1	-	-
4. BERENG BELAWAN	1	-	1	-	-
5. TUMBANG SEPAN	1	-	-1	-	-
6. TUMBANG TALAKEN	2	-	2	-	-
7. TANGKI DAHUYAN	2	-	2	-	-
8. TBG. JALEMU	-	-	-	-	-
9. TARINGEN	-	-	-	-	-
10. BANGUN SARI	-	-	-	-	-
11. PAJAR HARAPAN	2	-	2	-	-
12. GOHONG	2	-	2	-	-
JUMLAH	12	-	10	-	-

Kecamatan Manuhing dalam Angka 2005

TABEL : 9.2. BANYAKNYA ALAT-ALAT DAN MESIN  
PERTANIAN DI KECAMATAN MANUHING  
AKHIR TAHUN 2005

JENIS PERALATAN/MESIN	JUMLAHNYA
(1)	(2)
1. TRAKTOR RODA DUA	-
2. HAND SPRAYER	3
3. EMPOSAN TIKUS	-
4. POMPA AIR	-
5. SABIT BERGERIGI	-
6. OF PEDAL THRESER	-
7. OF POWER THRESER	-
8. PENGGLINGAN PADI KECIL	5
9. RICE REMELING UNIT (RMU)	-
10. PEMIPIL JAGUNG	-
11. PEMARUT SINGKONG	-

Kecamatan Manuhing dalam Angka 2005

TABEL : 9.3. LUAS TANAMAN PADI GOGO/LADANG DAN JUMLAH PRODUKSI MENURUT DESA MUSIM TANAM 2004/2005

DESA	LUAS TANAM (Ha.)	LUAS PANEN (Ha.)	PRODUKSI (TON)
(1)	(2)	(3)	(4)
1. TAKARAS	60	59	59
2. BERENG JUN	30	30	30
3. BELAWAN MULYA	60	58	58
4. BERENG BELAWAN	20	20	20
5. TUMBANG SEPAN	40	30	30
6. TUMBANG TALAKEN	40	40	40
7. TANGKI DAHUYAN	35	35	35
8. TBG. JALEMU	35	33	33
9. TARINGEN	35	35	35
10. BANGUN SARI	30	30	30
11. PAJAR HARAPAN	30	29	29
12. GOHONG	30	30	30
JUMLAH	445	429	429

Kecamatan Manuhing dalam Angka 2005

TABEL : 9.4. LUAS TANAMAN BUAH-BUAHAN MENURUT  
JENIS TANAMAN DAN PRODUKSI DI  
KECAMATAN MANUHING TAHUN 2005

JENIS TANAMAN	JUMLAH POHON	PRODUKSI (TON)
(1)	(2)	(3)
1. MANGGA	80	50
2. RAMBUTAN	200	10
3. DUKU/LANGSAT	100	32
4. JERUK	30	7
5. DURIAN	300	450
6. JAMBU BIJI	600	60
7. NANGKA/CEMPEDAK	900	450
8. JAMBU AIR	900	180
9. SAWO	90	9
10. PEPAYA	800	8
11. PISANG	600	30
12. NENAS	900	27
13. SALAK	-	-
14. BELIMBING	90	22
15. SIRSAK	80	2

TABEL : 9.5. LUAS TANAMAN SAYURAN MENURUT  
JENIS TANAMAN DAN PRODUKSI DI  
KECAMATAN MANUHING TAHUN 2005

JENIS TANAMAN	LUAS TANAM (Ha.)	PRODUKSI (TON)
(1)	(2)	(3)
1. SAWI/PETSAI	-	-
2. KACANG PANJANG	4	6.4
3. CABE	1	3
4. TOMAT	-	-
5. TERONG	2	6.4
6. KETIMUN	2	8.3
7. KANGKUNG	1	1.5
8. BAYAM	2	3

TABEL : 9.6. LUAS TANAMAN PALAWIJA MENURUT  
JENIS TANAMAN DAN PRODUKSI DI  
KECAMATAN MANUHING TAHUN 2005

JENIS TANAMAN	LUAS TANAM (Ha.)	PRODUKSI (TON)
(1)	(2)	(3)
1. JAGUNG	10	5
2. UBI KAYU	12	60
3. UBI JALAR	5	15
4. KACANG TANAH	3	6
5. LAINNYA	5	5

Kecamatan Manuhing dalam Angka 2005

TABEL : 9.7. BANYAKNYA PETERNAK MENURUT JENIS TERNAK YANG DIPELIHARA PER DESA TAHUN 2005

DESA	JENIS TERNAK				
	KERBAU	SAPI	KAMBING/ DOMBA	BABI	AYAM/ ITIK
(1)	(2)	(3)	(4)	(5)	(6)
1. TAKARAS	-	-	-	25	200
2. BERENG JUN	-	2	-	30	600
3. BELAWAN MULYA	-	-	-	20	50
4. BERENG BELAWAN	-	-	-	15	150
5. TUMBANG SEPAN	-	-	-	30	60
6. TUMBANG TALAKEN	-	3	4	90	130
7. TANGKI DAHUYAN	-	5	-	20	800
8. TBG. JALEMU	-	-	-	75	600
9. TARINGEN	-	4	-	30	100
10. BANGUN SARI	-	-	-	50	150
11. PAJAR HARAPAN	-	-	-	40	70
12. GOHONG	-	6	-	80	1000
JUMLAH	-	7	1	-	7

**Kecamatan Manuhing dalam Angka 2005**

TABEL : 9.8. BANYAKNYA TERNAK YANG DIPELIHARA  
MENURUT JENIS TERNAK PER DESA  
TAHUN 2005

DESA	JENIS TERNAK				
	KERBAU	SAPI	KAMBING/ DOMBA	BABI	AYAM/ ITIK
(1)	(2)	(3)	(4)	(5)	(6)
1. TAKARAS	-	-	-	25	200
2. BERENG JUN	-	2	-	30	600
3. BELAWAN MULYA	-	-	-	20	50
4. BERENG BELAWAN	-	-	-	15	150
5. TUMBANG SEPAN	-	-	-	30	60
6. TUMBANG TALAKEN	-	3	4	90	130
7. TANGKI DAHUYAN	-	5	-	20	800
8. TBG. JALEMU	-	-	-	75	600
9. TARINGEN	-	4	-	30	100
10. BANGUN SARI	-	-	-	50	150
11. PAJAR HARAPAN	-	-	-	40	70
12. GOHONG	-	6	-	80	1000
JUMLAH	280	400	4	505	3910

Kecamatan Manuhing dalam Angka 2005

TABEL : 9.9. LUAS TANAMAN KARET DAN PRODUKSI  
DIRINCI MENURUT PER DESA TAHUN 2005

DESA	LUAS TANAMAN		RATA-RATA PRODUKSI TON/BULAN
	KARET MUDA (Ha)	KARET BER- PRODUKSI (Ha)	
(1)	(2)		(3)
1. TAKARAS	95	130	13
2. BERENG JUN	125	185	18
3. BELAWAN MULYA	90	30	3
4. BERENG BELAWAN	65	75	7
5. TUMBANG SEPAN	56	71	7
6. TUMBANG TALAKEN	135	1,485	148
7. TANGKI DAHUYAN	145	950	95
8. TBG. JALEMU	210	1,220	122
9. TARINGEN	228	1,470	147
10. BANGUN SARI	90	630	63
11. PAJAR HARAPAN	140	860	86
12. GOHONG	236	1,694	169
JUMLAH	1615	8800	878