

KECAMATAN PASAR MINGGU DALAM ANGKA

*Pasar Minggu District
in Figures*

2024



**BADAN PUSAT STATISTIK
KOTA JAKARTA SELATAN**

BPS-Statistics of Jakarta Selatan Municipality

KECAMATAN PASAR MINGGU DALAM ANGKA

*Pasar Minggu District
in Figures*

2024



**BADAN PUSAT STATISTIK
KOTA JAKARTA SELATAN**

BPS-Statistics of Jakarta Selatan Municipality

KECAMATAN PASAR MINGGU DALAM ANGKA
PASAR MINGGU District in Figures
2024

Volume 21, 2024

ISSN: 0852-1956

No. Publikasi/*Publication Number*: 31710.24011

Katalog /*Catalog*:1102001.3171020

Ukuran Buku/*Book Size*: 14,8 cm x 21 cm

Jumlah Halaman/*Number of Pages* : xxviii + 106 hal/*pages*

Naskah/*Manuscript*:

BPS Kota Jakarta Selatan

BPS-Statistics of Jakarta Selatan Municipality

Penyunting/*Editor*:

BPS Kota Jakarta Selatan

BPS-Statistics of Jakarta Selatan Municipality

Desain Kover/*Cover Design*:

BPS Kota Jakarta Selatan

BPS-Statistics of Jakarta Selatan Municipality

Ilustrasi Kover/*Cover Illustration*:

BPS Kota Jakarta Selatan/*BPS-Statistics of Jakarta Selatan Municipality*

Diterbitkan oleh/*Published by*:

©BPS Kota Jakarta Selatan/*BPS-Statistics of Jakarta Selatan Municipality*

Dicetak oleh/*Printed by*:

BPS Kota Jakarta Selatan/*BPS-Statistics of Jakarta Selatan Municipality*

Dilarang mengumumkan, mendistribusikan, mengomunikasikan, dan/atau menggandakan sebagian atau seluruh isi buku ini untuk tujuan komersil tanpa izin tertulis dari Badan Pusat Statistik Kota Jakarta Selatan.

Prohibited to announce, distribute, communicate, and/or copy part or all of this book for commercial purpose without permission from BPS-Statistics Indonesia of Jakarta Selatan Municipality.

TIM PENYUSUN/COMPILERS
KECAMATAN PASAR MINGGU DALAM ANGKA
PASAR MINGGU District in Figures
2024

Volume 21, 2024

Pengarah/Director

Akhmad Fikri

Penanggung Jawab/Persons in Charge

Akhmad Fikri

Penyunting/Editors

Istiqamah Rani

Pengolah Data dan Penulis Naskah/Data Processor and Writers

Roselina Putri • Selamet Haryoko • Irwanto • Arbani • Endah Saftarina
Khairiyani

Penata Letak/Layout Designers

Selamet Haryoko • Irwanto • Arbani

Penerjemah/Translators

Roselina Putri • Selamet Haryoko • Irwanto • Arbani • Endah Saftarina
Khairiyani

KONTRIBUTOR DATA/DATA CONTRIBUTORS

1. Kementerian Agama/*Ministry of Religious Affair*
2. Kementerian Pendidikan, Kebudayaan, Riset, dan Teknologi/*Ministry of Education, Culture, Research, and Technology*
3. Badan Meteorologi Klimatologi dan Geofisika/*Meteorological, Climatology, and Geophysical Agency*
4. Badan Pusat Statistik/*BPS-Statistics Indonesia*
5. Kecamatan Pasar Minggu
6. Biro Tata Pemerintahan Provinsi DKI Jakarta
7. Dinas Kependudukan dan Pencatatan Sipil Provinsi DKI Jakarta

<https://jakselkota.bps.go.id>

PETA WILAYAH KECAMATAN PASAR MINGGU
MAP OF PASAR MINGGU DISTRICT



KEPALA BPS KOTA JAKARTA SELATAN
HEAD OF BPS-STATISTICS



Akhmad Fikri

KATA PENGANTAR

Kecamatan Pasar Minggu Dalam Angka 2024 merupakan publikasi tahunan yang diterbitkan BPS Kota Administrasi Jakarta Selatan. Publikasi ini berisi berbagai informasi tentang Geografi, Sosial dan Kesejahteraan Rakyat, Penduduk, dan Perekonomian.

Publikasi ini dapat terwujud berkat kerja sama dan bantuan dari berbagai pihak terutama Camat Pasar Minggu beserta staf dan Kepala Seksi Intansi Sektoral lainnya. Kepada semua pihak yang telah memberikan bantuan disampaikan penghargaan dan terima kasih yang sebesar – besarnya.

Walaupun publikasi ini telah disiapkan sebaik-baiknya, namun disadari masih ada kekurangan dan kesalahan yang terjadi. Untuk perbaikan publikasi ini, tanggapan dan saran yang bersifat konstruktif dari para pemakai sangat diharapkan.

Jakarta, 26 September 2024

Kepala BPS
Jakarta Selatan



Akhmad Fikri

PREFACE

Pasar Minggu Subdistrict in Figures 2023 is an annual publication written by Statistics-BPS Jakarta Selatan Municipality. The publication contains information about Geography, Social and Welfare, Population, and Economy.

This publication has been made possible with the assistance and contribution from personnel of Pasar Minggu Subdistrict and several governmental institutions. To all parties who have been involved in the preparation of this publication, I would like to express my sincerest appreciation and gratitude.

Eventhough this publication prepared well, there are still many improvements to make in years ahead. Therefore, comments and constructive suggestions for the improvement of this publication are always welcome.

Jakarta , 26 September 2024
Head of BPS-Statistics Jakarta Selatan



Akhmad Fikri

DAFTAR ISI/CONTENTS
KECAMATAN PASAR MINGGU DALAM ANGKA
Pasar Minggu District in Figures
2024
 Volume 21, 2024

	Halaman <i>Page</i>
Kata Pengantar/ <i>Preface</i>	xii
Daftar Isi/ <i>Contents</i>	xiii
Daftar Tabel/ <i>List of Tables</i>	xv
Daftar Gambar/ <i>List of Figures</i>	xxi
Penjelasan Umum/ <i>Explanatory Notes</i>	xxiii
Daftar Singkatan/ <i>List of Abbreviation</i>	xxv
1. Geografi dan Iklim/ <i>Geography and Climate</i>	1
2. Pemerintahan/ <i>Government</i>	9
3. Penduduk/ <i>Population</i>	21
4. Sosial dan Kesejahteraan Rakyat/ <i>Social and Welfare</i>	31
5. Pertanian/ <i>Agriculture</i>	61
6. Pariwisata, Transportasi, dan Komunikasi/ <i>Tourism, Transportation, and Communication</i>	75
7. Perbankan, Koperasi, dan Perdagangan/ <i>Banking, Cooperative, and Trade</i>	89
Daftar Pustaka/ <i>Bibliography</i>	99

DAFTAR TABEL/LIST OF TABLES

Tabel Table	Halaman Page
1. GEOGRAFI DAN IKLIM/GEOGRAPHY AND CLIMATE	
1.1 KEADAAN GEOGRAFI GEOGRAPHY CONDITION	
1.1.1 Luas Daerah Menurut Desa/Kelurahan di Kecamatan Pasar Minggu, 2023 <i>Total Area by Villages/Kelurahan in Pasar Minggu District, 2023</i>	8
1.1.2 Jarak ke Ibukota Kecamatan dan Ibukota Kabupaten/Kota Menurut Desa/Kelurahan di Kecamatan Pasar Minggu (km), 2023 <i>Distance to the District Capital and Regency/Municipal Capital by Villages/Kelurahan in Pasar Minggu District (km), 2023</i>	9
2. PEMERINTAHAN/GOVERNMENT	
2.1 WILAYAH ADMINISTRATIF ADMINISTRATIVE AREA	
2.1.1 Jumlah Rukun Warga (RW) dan Rukun Tetangga (RT) Menurut Desa/Kelurahan di Kecamatan Pasar Minggu, 2023 <i>Number of Rukun Warga and Rukun Tetangga by Villages/ Kelurahan in Pasar Minggu District, 2023</i>	17
2.2 SUMBER DAYA MANUSIA HUMAN RESOURCES	
2.2.1 Jumlah Pegawai Negeri Sipil Menurut Pemerintah Daerah dan Jenis Kelamin di Kecamatan Pasar Minggu, 2023 <i>Number of Civil Servants by Local Government and Sex in Pasar Minggu District, 2023</i>	18
2.2.2 Jumlah Pegawai Negeri Sipil Pemerintah Daerah Kecamatan XX Menurut Tingkat Pendidikan dan Jenis Kelamin, 2023 <i>Number of Civil Servants of Pasar Minggu District Government by Educational Level and Sex, 2023</i>	19

3. PENDUDUK/POPULATION

3.1	Penduduk, Distribusi Persentase Penduduk, Kepadatan Penduduk, Rasio Jenis Kelamin Penduduk Menurut Desa/Kelurahan di Kecamatan Pasar Minggu, 2023 <i>Population, Percentage Distribution of Population, Population Density, and Population Sex Ratio by Villages/Kelurahan in Pasar Minggu District, 2023</i>	27
3.2	Jumlah Penduduk Menurut Kelompok Umur dan Jenis Kelamin di Kecamatan Pasar Minggu, 2023 <i>Population by Age Groups and Sex in Pasar Minggu District, 2023</i>	29

4. SOSIAL DAN KESEJAHTERAAN RAKYAT/SOCIAL AND WELFARE

4.1 PENDIDIKAN EDUCATION

4.1.1	Banyaknya Desa ¹ /Kelurahan yang Memiliki Fasilitas Sekolah Menurut Tingkat Pendidikan di Kecamatan Pasar Minggu, 2021–2023 <i>Number of Villages¹/Kelurahan Having Educational Facilities by Educational Level in Pasar Minggu District, 2021–2023</i>	37
4.1.2	Jumlah Sekolah Menurut Tingkat Pendidikan di Kecamatan Pasar Minggu, 2022/2023 dan 2023/2024 <i>Number of Schools by Educational Level in Pasar Minggu District, 2022/2023 and 2023/2024</i>	38
4.1.3	Jumlah Guru Menurut Tingkat Pendidikan di Kecamatan Pasar Minggu, 2022/2023 dan 2023/2024 <i>Number of Teachers by Educational Level in Pasar Minggu District, 2022/2023 and 2023/2024</i>	39
4.1.4	Jumlah Murid Menurut Tingkat Pendidikan di Kecamatan Pasar Minggu, 2022/2023 dan 2023/2024 <i>Number of Pupils by Educational Level in Pasar Minggu District, 2022/2023 and 2023/2024</i>	40

4.2 KESEHATAN HEALTH

4.2.1	Banyaknya Desa ¹ /Kelurahan yang Memiliki Sarana Kesehatan Menurut Jenis Sarana Kesehatan di Kecamatan Pasar Minggu, 2021–2023 <i>Number of Villages¹/Kelurahan Health Facilities by Type of Health Facilities in Pasar Minggu District, 2021–2023</i>	41
4.2.2	Banyaknya Warga Penderita Kekurangan Gizi Menurut Desa/Kelurahan di Kecamatan Pasar Minggu, 2023 <i>Number of People with Malnutrition by Villages/Kelurahan in Pasar Minggu District, 2023</i>	42
4.3	PERUMAHAN DAN LINGKUNGAN HOUSING AND ENVIRONMENT	
4.3.1	Banyaknya Desa ¹ /Kelurahan Menurut Sumber Air Minum Sebagian Besar Keluarga di Kecamatan Pasar Minggu, 2021–2023 <i>Number of Villages¹/Kelurahan by Drinking Water Source of Majority Family in Pasar Minggu District, 2021–2023</i>	43
4.3.2	Banyaknya Keluarga Menurut Desa/Kelurahan dan Jenis Pengguna Listrik di Kecamatan Pasar Minggu, 2023 <i>Number of Family by Villages/Kelurahan and Type of Electricity Consumer in Pasar Minggu District, 2023</i>	44
4.3.3	Banyaknya Desa ¹ /Kelurahan Menurut Sumber Penerangan Jalan Utama Desa/Kelurahan di Kecamatan Pasar Minggu, 2021–2023 <i>Number of Villages¹/Kelurahan by Source of Villages/Kelurahan's Main Street Illumination in Pasar Minggu District, 2021–2023</i>	45
4.3.4	Banyaknya Desa ¹ /Kelurahan Menurut Penggunaan Fasilitas Tempat Buang Air Besar Sebagian Besar Keluarga di Kecamatan Pasar Minggu, 2021–2023 <i>Number of Villages¹/Kelurahan by Toilet Facility Used by Majority Family in Pasar Minggu District, 2021–2023</i>	46
4.3.5	Banyaknya Desa/Kelurahan Menurut Jenis Bahan Bakar untuk Memasak yang Digunakan Sebagian Besar Keluarga di Kecamatan Pasar Minggu, 2023 <i>Number of Villages/Kelurahan by Type of Cooking Fuel Used by Majority Family in Pasar Minggu District, 2023</i>	47
4.4	AGAMA DAN SOSIAL LAINNYA RELIGION AND OTHER SOCIAL AFFAIRS	

Tabel Table	Halaman Page	
4.4.1	Jumlah Tempat Peribadatan Menurut Desa/ Kelurahan di Kecamatan Pasar Minggu, 2023 <i>Number of Worship Places by Villages/Kelurahan in Pasar Minggu District, 2023</i>	48
4.4.2	Banyaknya Kejadian Bencana Alam Menurut Desa/Kelurahan dan Jenis Bencana Alam di Kecamatan Pasar Minggu, 2023 <i>Number of Natural Disaster Events by Villages/Kelurahan and Type of Natural Disaster in Pasar Minggu District, 2023</i>	49
4.4.3	Banyaknya Korban Jiwa Akibat Bencana Alam Menurut Desa/Kelurahan dan Jenis Bencana Alam di Kecamatan Pasar Minggu, 2023 <i>Number of Fatalities Due to Natural Disasters by Villages/Kelurahan and Type of Natural Disaster in Pasar Minggu District, 2023</i>	52
4.4.4	Keberadaan Fasilitas/Upaya Antisipasi/Mitigasi Bencana Alam Menurut Desa/Kelurahan di Kecamatan Pasar Minggu, 2023 <i>Existence of Facilities/Efforts for Anticipation/Mitigation of Natural Disasters by Villages/Kelurahan by Villages/Kelurahan in Pasar Minggu District, 2023</i>	55
4.4.5	Banyaknya Desa/Kelurahan yang Memiliki Kelompok Kegiatan Olahraga Menurut Jenis Olahraga dan Ketersediaan Fasilitas/ Lapangan Olahraga di Kecamatan Pasar Minggu, 2023 <i>Number of Villages/Kelurahan Having Sport Activities Groups by Type of Sport and Availability of Sport Facilities/Fields in Pasar Minggu District, 2023</i>	57
5. PERTANIAN/AGRICULTURE		
5.1	Luas Panen Tanaman Sayuran dan Buah- buahan Semusim Menurut Jenis Tanaman di Kecamatan Pasar Minggu (ha), 2020–2023 <i>Harvested Area of Seasonal Vegetables and Fruits by Kind of Plant in Pasar Minggu District (ha), 2020–2023</i>	65
5.2	Produksi Tanaman Sayuran dan Buah-buahan Semusim Menurut Jenis Tanaman di Kecamatan Pasar Minggu (kuintal), 2020–2023	

Tabel Table	Halaman Page
	66
5.3	67
5.4	68
5.5	69
5.6	70
5.7	71
6.	
6.1	
6.1.1	80

6.2	TRANSPORTASI TRANSPORTATION	
6.2.1	Prasarana dan Sarana Transportasi Antardesa/Kelurahan Menurut Desa/Kelurahan di Kecamatan Pasar Minggu, 2023 <i>Inter-Villages/Kelurahan Transportation Infrastructure and Facilities by Villages/Kelurahan in Pasar Minggu District, 2023</i>	81
6.3	KOMUNIKASI COMMUNICATION	
6.2.2	Keberadaan Kantor Pos/Pos Pembantu/Rumah Pos, Pos Keliling, dan Perusahaan/Agen Jasa Ekspedisi Swasta Menurut Desa/Kelurahan di Kecamatan Pasar Minggu, 2023 <i>Number of Post Office/Subsidiary of Post Office, Mobile Portal Service, Private Expedition Service Company by Villages/Kelurahan in Pasar Minggu District, 2023</i>	83
6.3.1	Jumlah Menara Telepon seluler dan Operator Layanan Komunikasi Telepon Seluler Menurut Desa/ Kelurahan di Kecamatan Pasar Minggu, 2023 <i>Number of Base Transceiver Station (BTS) and Cellular Phone Communication Service Operators by Villages/Kelurahan in Pasar Minggu District, 2023</i>	84
6.3.2	Kekuatan Sinyal Telepon Seluler dan Jenis Sinyal Internet Telepon Seluler Menurut Desa/ Kelurahan di Kecamatan Pasar Minggu, 2023 <i>The Strenght of Celular Phone Signal by Villages/Kelurahan in Pasar Minggu District, 2023</i>	85
7.	PERBANKAN, KOPERASI, DAN PERDAGANGAN/BANKING, COOPERATIVE, AND TRADE	
7.1	Banyaknya Sarana Lembaga Keuangan Bank Menurut Desa/ Kelurahan dan Jenis Bank di Kecamatan Pasar Minggu, 2023 <i>Number of Bank by Villages/Kelurahan and Type of Bank in Pasar Minggu District, 2023</i>	94
7.2	Banyaknya Koperasi Aktif Menurut Menurut Desa/Kelurahan dan Jenis Koperasi di Kecamatan Pasar Minggu, 2023	

DAFTAR GAMBAR/LIST OF FIGURES

Gambar Figure		Halaman Page
1.1	Luas Daerah menurut Desa/Kelurahan (%), 2023 <i>Total Area by Village/Kelurahan (%), 2023.....</i>	6
1.2	Jarak ke Ibukota Kecamatan Menurut Desa/Kelurahan di Kecamatan Pasar Minggu (km), 2023 <i>Distance to the District Capital by Village/Kelurahan in Pasar Minggu District (km), 2023</i>	7
2.1	Jumlah Rukun Warga (RW) Menurut Kelurahan di Kecamatan Pasar Minggu, 2023 <i>Number of Rukun Warga by Kelurahan in Pasar Minggu District, 2023</i>	15
2.2	Jumlah Rukun Tetangga (RT) Menurut Kelurahan di Kecamatan Pasar Minggu, 2023 <i>Number of Rukun Tetangga by Kelurahan in Pasar Minggu District, 2023.....</i>	16
3.1	Jumlah Penduduk Menurut Jenis Kelamin di Kecamatan Pasar Minggu, 2023 <i>Population by Sex in Pasar Minggu District, 2023.....</i>	25
3.2	Kepadatan Penduduk Menurut Kelurahan di Kecamatan Pasar Minggu, 2022 <i>Population Density by Kelurahan in Pasar Minggu District, 2023.....</i>	26
4.1	Jumlah Murid Menurut Tingkat Pendidikan di Kecamatan Pasar Minggu, 2023/2024 <i>Number of Pupils by Educational Level in Pasar Minggu District, 2023/2024</i>	35
4.2	Jumlah Sekolah Menurut Tingkat Pendidikan di Kecamatan Pasar Minggu, 2023/2024 <i>Number of Schools by Educational Level in Pasar Minggu District, 2023</i>	36
5.1	Produksi Tanaman Biofarmaka Menurut Jenis Tanaman di Kecamatan Pasar Minggu (kg), 2023 <i>Production of Medicinal Plants by Kind of Plant in Pasar Minggu District (kg), 2023.....</i>	63

Gambar Figure		Halaman Page
5.2	Produksi Buah-Buahan dan Sayuran Tahunan Menurut Jenis Tanaman di Kecamatan Pasar Minggu (kuintal), 2023 <i>Production of Annual Fruits and Vegetables by Kind of Plant in Pasar Minggu District (quintal), 2023</i>	64
6.1	Jumlah Sarana Akomodasi Menurut Kelurahan dan Jenis Akomodasi di Kecamatan Pasar Minggu, 2023 <i>Number of Accomodation Facilities by Kelurahan and Type of Accomodation in Pasar Minggu District, 2023</i>	78
6.2	Jumlah Menara Telepon seluler Menurut Kelurahan di Kecamatan Pasar Minggu, 2023 <i>Number of Base Transceiver Station (BTS) by Kelurahan in Pasar Minggu District, 2023</i>	79
7.1	Jumlah Minimarket dan Restoran Menurut Kelurahan dan Jenis Sarana Perdagangan di Kecamatan Pasar Minggu, 2023 <i>Number of Trade Facilities by Kelurahan and Type of Trade Facilities in Pasar Minggu District, 2023</i>	92
7.2	Banyaknya Sarana Lembaga Keuangan Bank Menurut Kelurahan dan Jenis Bank di Kecamatan Pasar Minggu, 2023 <i>Number of Bank by Kelurahan and Type of Bank in Pasar Minggu District, 2023</i>	93

PENJELASAN UMUM/EXPLANATORY NOTES

Tanda-tanda, satuan-satuan, dan lain-lainnya yang digunakan dalam publikasi ini adalah sebagai berikut:

Symbols, measurement units, and acronyms which are used in this publication, are as follows:

1. TANDA-TANDA/SYMBOLS

Data tidak tersedia/ <i>Data not available</i>	: ...
Tidak ada atau nol / <i>Null or zero</i>	: -
Data dapat diabaikan/ <i>Data negligible</i>	: ~0
Tanda decimal/ <i>Decimal point</i>	: ,
Data tidak dapat ditampilkan/ <i>Not applicable</i>	: NA
Angka estimasi/ <i>Estimated figures</i>	: e
Angka diperbaiki/ <i>Revised figures</i>	: r
Angka sementara/ <i>Preliminary figures</i>	: *
Angka sangat sementara/ <i>Very preliminary figures</i>	: **
Angka sangat sangat sementara/ <i>Very very preliminary figures</i>	: ***

2. SATUAN/UNITS

barel/ <i>barrel</i>	: 158,99 liter/ <i>litres</i> = 1/6,2898 m ³
hektare (ha)/ <i>hectare (ha)</i>	: 10.000 m ²
kilometer (km)/ <i>kilometres (km)</i>	: 1.000 meter/ <i>meters (m)</i>
knot/ <i>knot</i>	: 1,8523 km/jam (<i>km/hour</i>)
kuintal/ <i>quintal</i>	: 100 kg
KWh	: 1.000 Watt <i>hour</i>
MWh	: 1.000 KWh
liter (untuk beras)/ <i>litre (for rice)</i>	: 0,80 kg
MMSCF	: 1/35,3 m ³
metrik ton (m.ton)/ <i>metric ton (m. ton)</i>	: 0,98421 long ton = 1.000 kg
ons/ <i>ounce</i>	: 28,31 gram/ <i>grams</i>
ton	: 1.000 kg

Satuan lain: buah, dus, butir, helai/lembar, kaleng, batang, pulsa, ton kilometer (ton-km), jam, menit, persen (%).

Other units: unit, pack, pieces, sheet, tin, pulse, ton-kilometres(ton-km), hour, minute, percent (%).

Perbedaan angka di belakang koma disebabkan oleh pembulatan angka.

The difference in decimal numbers is caused by rounding.

DAFTAR SINGKATAN/LIST OF ABBREVIATION

SI	: Stasiun Iklim/ <i>Climate Station</i>
SMPK	: Stasiun Meterologi Pertanian Khusus/ <i>Special Agricultural Meteorological Station</i>
t.t	: Tempat tidur/ <i>Bed</i>
BCG	: Bacillus Calmette Guerin
DPT	: Difteri, Pertusis, Tetanus/ <i>Diphtheria, Tetanus, and Pertussis</i>
TT	: Tetanus Toxoid
IOT	: Industri Obat Tradisional/ <i>Traditional Medicine Industry</i>
IKOT	: Industri Kecil Obat Tradisional/ <i>Traditional Medicine Small Industry</i>
Alkes	: Alat kesehatan/ <i>Health Kits</i>
PKRT	: Perbekalan Kesehatan Rumah tangga/ <i>Household Health Logistics</i>
Kompl	: Komplemen/ <i>Complement</i>
IRTP	: Industri Pangan Produksi Rumah Tangga/ <i>Foods Home Industry</i>
PBF	: Pedagang Besar Farmasi/ <i>Pharmacy Whole-seller</i>
GFK	: Gudang Farmasi Kab/Kota/Regency/ <i>Municipality Pharmacy Warehouse</i>
RB	: Rumah Bersalin/ <i>Delivery House</i>
Pustu	: Puskesmas pembantu/ <i>Auxiliary Public Health Center</i>
BP	: Balai Pengobatan/ <i>Polyclinic</i>
TPS	: Tempat Pembuangan Sampah Sementara / <i>landfill</i>
Jamkesmas	: Jaminan kesehatan masyarakat miskin/ <i>Poor public health insurance</i>
PJKMU	: Program Jaminan Kesehatan Masyarakat Umum/ <i>General Public Health Insurance Program</i>
SIUP	: Surat Ijin Usaha Perdagangan/ <i>Trading Permission Letter</i>
TDP	: Tanda Daftar Perusahaan/ <i>Company Registration Identity</i>
API	: Angka Pengenal Importir/ <i>Importer's Identity Number</i>

01

GEOGRAFI
GEOGRAPHY



<https://jakselkora.bps.go.id>

PENJELASAN TEKNIS

1. PENJELASAN TEKNIS

Kecamatan Pasar Minggu merupakan salah satu kecamatan di wilayah Kota Administrasi Jakarta Selatan, sesuai dengan Surat Keputusan Gubernur Kepala Daerah Khusus Ibukota Jakarta Nomor: 1251 Tahun 1986, Nomor: 435 Tahun 1966 dan Nomor: 1986 Tahun 2000, maka luas wilayah kecamatan Pasar Minggu adalah 21,90 km² yang terdiri atas 65 RW dan 724 RT dengan luas masing-masing kelurahan sebagai berikut:

- A. Kel. Cilandak Timur : 3,52 km²
- B. Kel. Ragunan : 5,05 km²
- C. Kel. Kebagusan : 2,26 km²
- D. Kel. Pasar Minggu : 2,79 km²
- E. Kel. Jati Padang : 2,50 km²
- F. Kel. Pejaten Barat : 2,90 km²
- G. Kel. Pejaten Timur : 2,88 km²

2. GEOGRAFI

Batas-batas wilayah kecamatan Pasar Minggu adalah:

- Sebelah Utara: Jl. Empang Tiga, Jl. H. Samali, Jl. Pulo Kecamatan Pasar Minggu
- Sebelah Selatan: Kecamatan Jagakarsa
- Sebelah Barat: Kali Krukut, Kecamatan Cilandak
- Sebelah Timur: Kali Ciliwung, Kecamatan Kramat Jati

TECHNICAL NOTES

1. AREA

Pasar Minggu District is one of districts in Jakarta Selatan Municipality. Based on Governor's Kdki Jakarta Decree No. : 1251/1986, No. : 435/1996 and No. : 1986/2000, the width of Pasar Minggu District is 21,90 km² which consists of 65 RW and 724 RT with each width of sub-district as follows:

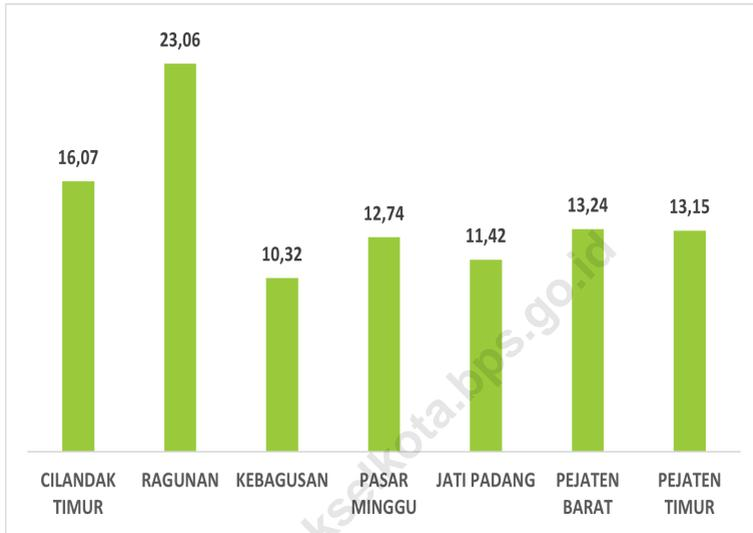
- A. *Kel. Cilandak Timur : 3,52 km²*
- B. *Kel. Ragunan : 5,05 km²*
- C. *Kel. Kebagusan : 2,26 km²*
- D. *Kel. Pasar Minggu : 2,79 km²*
- E. *Kel. Jati Padang : 2,50 km²*
- F. *Kel. Pejaten Barat : 2,90 km²*
- G. *Kel. Pejaten Timur : 2,88 km²*

2. GEOGRAPHY

The Pasar Minggu District limits are:

- *North: Jl. Empang Tiga, Jl. H. Samali, Jl. Pulo Kecamatan Pasar Minggu*
- *South: Kecamatan Jagakarsa*
- *West: Kali Krukut, Kecamatan Cilandak*
- *East: Kali Ciliwung, Kecamatan Kramat Jati*

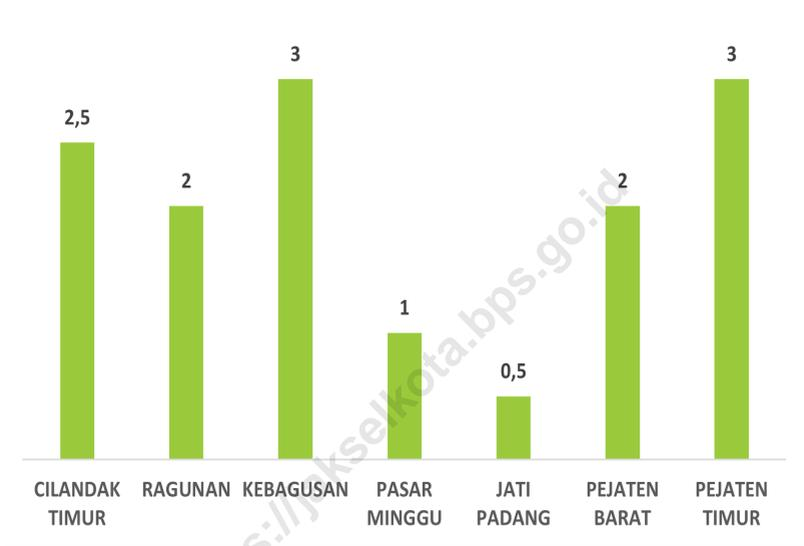
Gambar 1.1 Luas Daerah menurut Desa/Kelurahan (%), 2023
Figures Total Area by Village/Kelurahan (%), 2023



Sumber/Source : BPS Kota Jakarta Selatan, 2023/BPS- Statistics of Jakarta Selatan Municipality,2023

Gambar 1.2
Figures

Jarak ke Ibukota Kecamatan Menurut Desa/Kelurahan di Kecamatan Pasar Minggu (km), 2023
Distance to the District Capital by Village/Kelurahan in Pasar Minggu District (km), 2023



Sumber/Source : BPS Kota Jakarta Selatan, 2023/BPS- Statistics of Jakarta Selatan Municipality,2023

Tabel 1.1
Table

Luas Daerah Menurut Desa/Kelurahan di Kecamatan Pasar Minggu, 2023
Total Area by Villages/Kelurahan in Pasar Minggu District, 2023

Desa/Kelurahan Village/Kelurahan	Luas Total Area (km²/sq.km)	Persentase terhadap Luas Kecamatan Percentage to District Area
(1)	(2)	(3)
CILANDAK TIMUR	3,52	16,07
RAGUNAN	5,05	23,06
KEBAGUSAN	2,26	10,32
PASAR MINGGU	2,79	12,74
JATI PADANG	2,50	11,42
PEJATEN BARAT	2,90	13,24
PEJATEN TIMUR	2,88	13,15
TOTAL	21,9	100

Catatan/Note: ...

Sumber/Source: BPS Kota Jakarta Selatan, 2023/BPS- Statistics of Jakarta Selatan Municipality,2023

Tabel 1.2
Table

Jarak ke Ibukota Kecamatan dan Ibukota Kabupaten/Kota Menurut Desa/Kelurahan di Kecamatan Pasar Minggu (km), 2023
Distance to the District Capital and Regency/Municipal Capital by Villages/Kelurahan in Pasar Minggu District (km),

Desa/Kelurahan <i>Village/Kelurahan</i>	Jarak ke Ibukota Kecamatan <i>Distance to District Capital</i>	Jarak ke Ibukota Kabupaten/ Kota <i>Distance to Regency/Municipal Capital</i>
(1)	(2)	(3)
CILANDAK TIMUR	2,5	3,56
RAGUNAN	2	6,51
KEBAGUSAN	3	7,67
PASAR MINGGU	1	5,55
JATI PADANG	0,5	5,15
PEJATEN BARAT	2	4,09
PEJATEN TIMUR	3	6,63

Catatan/Note: ...

Sumber/Source: ...

<https://jakselkota.bps.go.id>

02

PEMERINTAHAN
GOVERNMENT



PENJELASAN TEKNIS

1. Rukun Tetangga (RT) adalah lembaga yang dibentuk melalui musyawarah masyarakat setempat dalam rangka pelayanan pemerintah dan kemasyarakatan yang ditetapkan oleh (pemerintah desa) kepala desa/lurah.
2. Rukun Warga (RW) bagian dari wilayah kerja kepala desa/lurah dan merupakan lembaga yang dibentuk melalui musyawarah pengurus RT (dan atau pemilihan) di wilayah kerjanya yang ditetapkan oleh (pemerintah desa atau kelurahan) kepala desa atau lurah.
3. Desa adalah suatu wilayah yang ditempati sejumlah penduduk sebagai kesatuan masyarakat yang ada di dalamnya merupakan kesatuan hukum yang memiliki organisasi pemerintahan terendah langsung dibawah camat, dan berhak menyelenggarakan rumah tangganya sendiri dalam ikatan Negara Kesatuan Republik Indonesia (NKRI).
4. Kelurahan adalah sebuah daerah administratif di wilayah Indonesia yang berada di bawah wilayah tingkat kecamatan dan dipimpin oleh seorang Lurah ataupun Kepala Desa.

TECHNICAL NOTES

1. *Rukun Tetangga (RT) is an institution formed through local community consultations in the context of government and community services determined by the (village government) head of the village/lurah.*
2. *Rukun Warga (RW) is part of the working area of the village head/lurah and is an institution formed through deliberation of RT management (and or elections) in the working area determined by the village head (village or kelurahan government) or lurah*
3. *The village is an area occupied by a number of residents as a community unit which is a legal entity that has the lowest government organization directly under the sub-district head, and has the right to organize their own household within the bonds of the Unitary State of the Republic of Indonesia (NKRI).*
4. *Kelurahan is an administrative area in the territory of Indonesia which is under the sub-district level and is led by a Lurah or Village Head.*

5. Pegawai Negeri Sipil adalah pegawai yang telah memenuhi syarat yang ditentukan, diangkat oleh pejabat yang berwenang dan diberikan tugas dalam suatu jabatan negeri, atau diberikan tugas negara lainnya, dan digaji berdasarkan peraturan perundang-undangan yang berlaku.
 6. Golongan 1 (Juru) merupakan jenjang kepangkatan untuk PNS golongan I/Asampai I/D. Golongan ini ditempati orang-orang dengan pendidikan formal Sekolah Dasar, Sekolah Menengah Pertama, atau sederajat. Pekerjaan pekerjaan di golongan I membutuhkan kemampuan dasar dan belum menuntut suatu ketrampilan di bidang ilmu tertentu. Dapat dikatakan bahwa juru merupakan pelaksana pembantu dalam bagian kegiatan yang menjadi tanggungjawab jenjang kepangkatan di atasnya.
 7. Golongan II (Pengatur) merupakan jenjang kepangkatan untuk PNS golongan II/A sampai II/D dengan sebutan secara berjenjang: pengatur muda, pengatur muda tingkat I, pengatur, dan pengatur tingkat I. Pengatur adalah orang yang melaksanakan langkah-langkah realisasi suatu kegiatan dalam suatu instansi. Golongan ini ditempati oleh orang-orang dengan pendidikan formal
5. *Civil Servants are employees who have met the specified requirements, are appointed by the competent authority and are assigned tasks in a state office, or are assigned other state duties, and are paid based on the applicable laws and regulations.*
 6. *Group 1 (interpreter) is the rank level for civil servants in groups I/A to I/D. This group is occupied by people with a formal education in Elementary School, Junior High School, or the equivalent. Jobs in group I require basic skills and do not require a skill in a particular field of science. It can be said that the interpreter is an assistant executor in the part of the activity that is the responsibility of the rank level above him.*
 7. *Group II (regulators) is a rank level for civil servants class II/A to II/D with the designations in stages: young regulators, junior level I regulators, regulators, and level I regulators. Regulators are people who carry out the steps to realize an activity in an agency. This group is occupied by people with formal education at the high school level up to Diploma III, or its equivalent. Jobs at the regulatory*

jenjang sekolah menengah atas hingga Diploma III, atau sederajat. Pekerjaan-pekerjaan di tingkat kepangkatan pengatur sudah mulai menuntut suatu ketrampilan di bidang ilmu tertentu.

8. Lorem Golongan III (Penata) merupakan jenjang kepangkatan untuk PNS golongan III/Asampai III/D dengan sebutan secara berjenjang: Panata muda, penata muda tingkat I, penata, dan penata tingkat I. Golongan ini ditempati oleh orang dengan pendidikan formal jenjang SI atau Diploma IV ke atas, atau yang setingkat. Dapat diasumsikan bahwa pekerjaan di tingkat ini sudah mulai menuntut suatu keahlian di bidang ilmu tertentu dengan lingkup pemahaman kaidah ilmu yang telah mendalam.
 9. Lorem Golongan IV (pembina) merupakan jenjang kepangkatan untuk PNS golongan IV/A sampai IVD dengan sebutan secara berjenjang : pembina muda, pembina tingkat I, Pembina utama muda, dan pembina utama. Sebagai jenjang tertinggi, kepangkatan ini diperoleh setelah melalui suatu perjalanan karir yang panjang sebagai PNS. Pekerjaan pada kelompok kepangkatan Pembina tidak hanya menuntut keahlian di bidang ilmu
8. *Group III (Stylist) is a rank level for civil servants class III/A to III/D with the designations in stages: young administrators, junior stylists at level I, stylists, and stylists at level I. This group is occupied by people with formal education at SI or Diploma IV level above, or equivalent. It can be assumed that work at this level has begun to require an expertise in a particular field of science with a deep understanding of the rules of science.*
 9. *Group IV (coach) is a rank level for PNS group IV/A to IVD with the designations in stages: young coaches, level I coaches, young main coaches, and main coaches. As the highest level, this rank was obtained after going through a long career as a civil servant. Work in the supervisory rank group does not only require expertise in a particular field of knowledge, but also requires maturity and work wisdom that has been obtained throughout his tenure. Thus, the*

tertentu, namun juga menuntun kematangan dan kearifan kerja yang sudah diperoleh sepanjang masa kerjanya. Dengan demikian, pembina adalah model peran bagi jenjang-jenjang di bawahnya guna membina dan mengembangkan kekuatan sumber daya untuk kedepannya.

coach is a role model for the levels below him in order to foster and develop the strength of resources for the future.

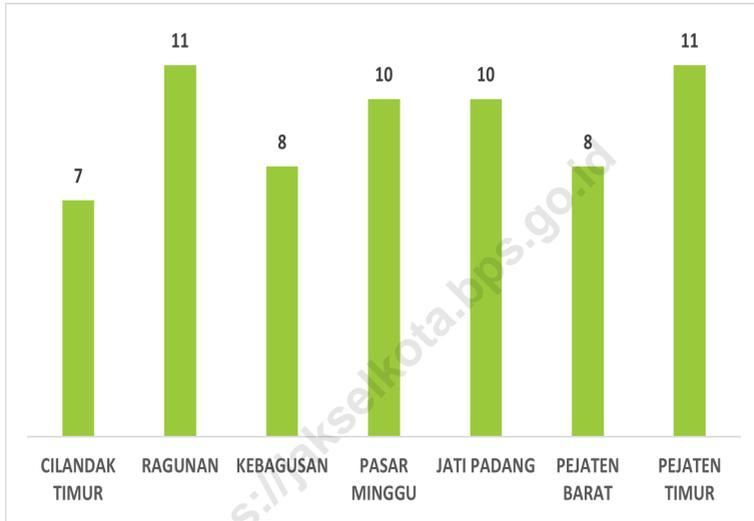
10. Kecamatan adalah sebuah daerah administratif di wilayah Indonesia yang berada di bawah wilayah tingkat II (kabupaten) atau kota, serta terdiri dari beberapa kelurahan atau desa di dalamnya.

10. *A subdistrict is an administrative area in the territory of Indonesia which is under a level II (district) or city area, and consists of several sub-districts or villages within it.*

<https://jakselkota.bps.go.id>

Gambar 2.1
Figures

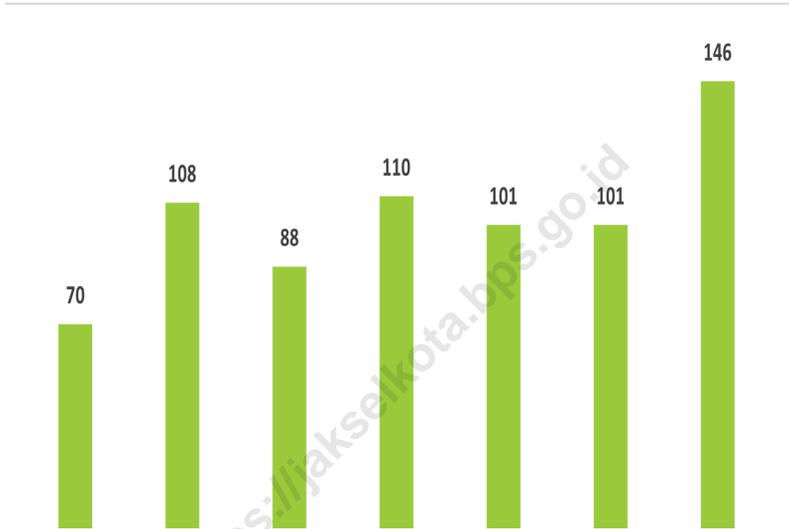
Jumlah Rukun Warga (RW) Menurut Kelurahan di Kecamatan Pasar Minggu, 2023
Number of Ruun Warga by Kelurahan in Pasar Minggu Subdistrict, 2023



Sumber/Source : Biro Tata Pemerintahan Provinsi DKI Jakarta, 2023/Governance Bureau of DKI Jakarta Province, 2023

Gambar 2.2
Figures

Jumlah Rukun Tetangga (RT) Menurut Kelurahan di Kecamatan Pasar Minggu, 2023
Number of Rukun Tetangga by Kelurahan in Pasar Minggu Subdistrict, 2023



Sumber/Source :

2.1 WILAYAH ADMINISTRATIF ADMINISTRATIVE AREA

Tabel 2.1.1 Jumlah Rukun Warga (RW) dan Rukun Tetangga (RT) Menurut Desa/Kelurahan di Kecamatan Pasar Minggu, 2023
Number of Rukun Warga and Rukun Tetangga by Villages'/Kelurahan in Pasar Minggu District, 2023

Desa/Kelurahan Village/Kelurahan	Rukun Warga (RW)	Rukun Tetangga (RT)
(1)	(2)	(3)
CILANDAK TIMUR	7	70
RAGUNAN	11	108
KEBAGUSAN	8	88
PASAR MINGGU	10	110
JATI PADANG	10	101
PEJATEN BARAT	8	101
PEJATEN TIMUR	11	146
Pasar Minggu	65	724

Catatan/Note: ...

Sumber/Source: ...

2.2 SUMBER DAYA MANUSIA HUMAN RESOURCES

Tabel 2.2.1 Jumlah Pegawai Negeri Sipil Menurut Pemerintah Daerah dan Jenis Kelamin di Kecamatan Pasar Minggu, 2023
Table *Number of Civil Servants by Local Government and Sex in Pasar Minggu District, 2023*

Pemerintah Daerah <i>Local Government</i>	Laki-Laki <i>Male</i>	Perempuan <i>Female</i>	Jumlah <i>Total</i>
(1)	(2)	(3)	(4)
Pemerintah Daerah Kecamatan Pasar Minggu			
Pemerintah Daerah Kelurahan A <i>A Kelurahan Government</i>			
Pemerintah Daerah Kelurahan B <i>B Kelurahan Government</i>			
Pemerintah Daerah Desa C <i>C Village Government</i>			
Pemerintah Daerah Desa D <i>D Village Government</i>			

Catatan/Note: ...

Sumber/Source: ...

Tabel 2.2.2
Table

**Jumlah Pegawai Negeri Sipil Pemerintah Daerah
Kecamatan Pasar Minggu Menurut Tingkat Pendidikan
dan Jenis Kelamin, 2023**
**Number of Civil Servants of Pasar Minggu District
Government by Educational Level and Sex, 2023**

Tingkat Pendidikan <i>Educational Level</i>	Laki-Laki <i>Male</i>	Perempuan <i>Female</i>	Jumlah <i>Total</i>
(1)	(2)	(3)	(4)
Sekolah Dasar (SD) <i>Primary School</i>			
SMP/Sederajat <i>Junior High School</i>			
SMA/Sederajat <i>Senior High School</i>			
Diploma I/Akta I <i>Diploma I/Akta I</i>			
Diploma II/Akta II <i>Diploma II/Akta II</i>			
Diploma III/Akta III <i>Diploma III/Akta III</i>			
Diploma IV/Akta IV <i>Diploma IV/Akta IV</i>			
S1/Sarjana <i>Under Graduate/Bachelor</i>			
S2/Pasca Sarjana <i>Graduate</i>			
S3/Doktor/Ph.D <i>Post Graduate</i>			
Jumlah/Total			

Catatan/Note: ...

Sumber/Source: ...

<https://jakselkota.bps.go.id>

03

PENDUDUK
POPULATION



<https://jakselkotabangs.id>

PENJELASAN TEKNIS

1. Sumber data kependudukan adalah Sensus Penduduk yang dilaksanakan setiap sepuluh tahun sekali. Sensus Penduduk telah dilaksanakan sebanyak enam kali sejak Indonesia merdeka yaitu tahun 1961, 1971, 1980, 1990, 2000 dan 2011 pada bulan Mei yang lalu. Selain itu juga dalam publikasi ini disajikan data hasil registrasi kependudukan.

Di dalam sensus penduduk, Pencacahan dilakukan terhadap seluruh penduduk yang berdomisili di wilayah teritorial Indonesia termasuk warga negara asing kecuali anggota Korps Diplomatik negara sahabat beserta keluarganya.

2. Penduduk Indonesia adalah semua orang yang berdomisili di wilayah teritorial Republik Indonesia.
3. Rata-rata Pertumbuhan Penduduk adalah angka yang menunjukkan tingkat penambahan penduduk per tahun dalam jangka waktu tertentu.
4. Kepadatan Penduduk adalah banyaknya penduduk per km persegi.
5. Rasio Jenis Kelamin adalah Perbandingan antara banyaknya

TECHNICAL NOTES

1. *Lorem ipsum dolor sit amet, data is Population Census, which is conducted every ten years. Population Census has been conducted six times since Indonesia's independence: 1961,1971, 1980, 1990, 2000 and 2011 (on May). Besides that, this publication also presents data from demographic registration.*

The population census enumerates all residents in the entire territory of Republic of Indonesia including foreign citizens except the diplomatic corps members and their families.

2. *Indonesian Population are all Residents of the entire territory of Republic of Indonesia.*
3. *Average growth of population is the annual population growth rate over a certain period.*
4. *Population density is the number of people per square kilometer.*
5. *Sex Ratio is the ratio of the number of males to the number of females*

penduduk laki-laki dengan banyaknya penduduk perempuan pada suatu daerah dan waktu tertentu. Biasanya dinyatakan dengan banyaknya penduduk laki-laki untuk 100 penduduk perempuan.

in a given area and time, usually expressed as the number of males for every 100 females.

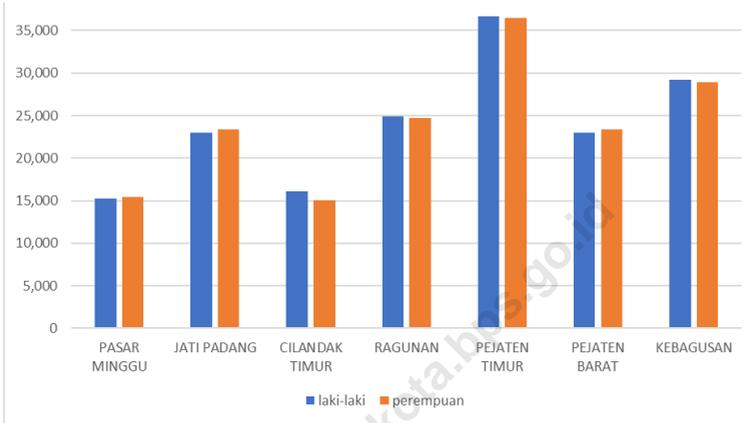
6. Distribusi penduduk adalah pola persebaran penduduk di suatu wilayah, baik berdasarkan batas-batas geografis maupun berdasarkan batas-batas administrasi pemerintahan.
 7. Komposisi penduduk adalah pola persebaran penduduk menurut karakteristiknya, contoh: penduduk menurut kelompok umur, penduduk menurut jenis kelamin.
 8. Rumah Tangga adalah seseorang atau sekelompok orang yang biasanya tinggal bersama dalam suatu bangunan serta pengelolaan makan dari satu dapur. Satu rumah tangga dapat terdiri dari hanya satu anggota rumah Tangga. Yang dimaksud makan dari satu dapur adalah jika pengurusan kebutuhan sehari-harinya dikelola bersama-sama menjadi satu.
 9. Anggota Rumah Tangga adalah semua orang yang biasanya bertempat tinggal di suatu rumah tangga, baik yang berada di rumah pada waktu pencacahan
6. *Population distribution is the pattern of population distribution in an area, either by geographic boundaries or by government administrative boundaries.*
 7. *Population composition is the pattern of population distribution by its characteristics, example: population by age group, population by sex*
 8. *Household is a group of person who usually live together in a building or housing unit who make common provision for food and other essentials of living. One household could consist of only one household member. Common provision for food means one organising daily needs for all of household members.*
 9. *Household member is a person who usually lives in a household regardless of their location at the time of enumeration.*

maupun yang sementara tidak ada.

10. Rata-rata Anggota Rumah Tangga adalah angka yang menunjukkan rata-rata jumlah anggota rumah tangga per rumah tangga.
10. *Average household size is the average number of household members per household.*

<https://jakselkota.bps.go.id>

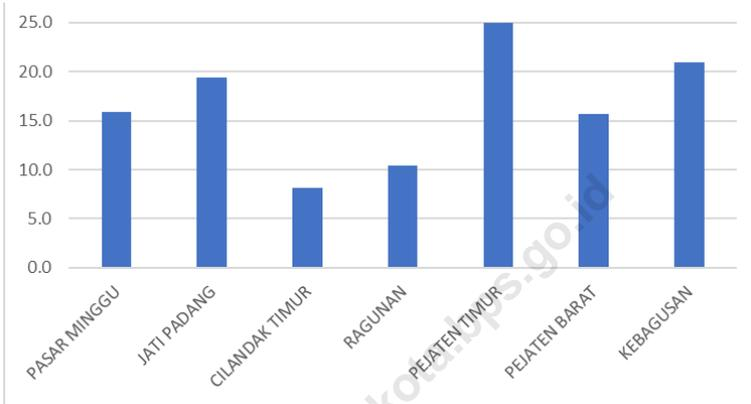
Gambar 3.1 Jumlah Penduduk Menurut Jenis Kelamin di Kecamatan Pasar Minggu, 2023
Figures *Population by Sex in Pasar Minggu Subdistrict, 2023*



Sumber/Source : Dinas Kependudukan dan Pencatatan Sipil Provinsi DKI Jakarta

Gambar 3.2
Figures

**Kepadatan Penduduk Menurut Kelurahan di Kecamatan
Pasar Minggu, 2023**
*Population Density by Kelurahan in Pasar Minggu
Subdistrict, 2023*



Sumber/Source : Dinas Kependudukan dan Pencatatan Sipil Provinsi DKI Jakarta

Tabel 3.1 Penduduk, Distribusi Persentase Penduduk, Kepadatan Penduduk, Rasio Jenis Kelamin Penduduk Menurut Desa/ Kelurahan di Kecamatan Pasar Minggu, 2023
Population, Percentage Distribution of Population, Population Density, and Population Sex Ratio by Villages/ Kelurahan in Pasar Minggu District, 2023

Desa/Kelurahan <i>Village/Kelurahan</i>	Penduduk/ <i>Population</i>		
	Laki-Laki/ <i>Male</i>	Perempuan/ <i>Female</i>	Jumlah/ <i>Total</i>
(1)	(2)	(3)	(4)
CILANDAK TIMUR	16.064	15.044	31.108
RAGUNAN	24.864	24.669	49.533
KEBAGUSAN	29.233	28.962	58.195
PASAR MINGGU	15.232	15.453	30.685
JATI PADANG	23.011	23.404	46.415
PEJATEN BARAT	23.032	23.339	46.371
PEJATEN TIMUR	36.663	36.509	73.172
Pasar Minggu	168.099	167.380	335.479

Catatan/*Note*: ...

Sumber/*Source*: Dinas Kependudukan dan Pencatatan Sipil Provinsi DKI Jakarta

Lanjutan Tabel/*Continued Table 3.1*

Desa/Kelurahan Village/Kelurahan	Persentase Penduduk Percentage of Total Population	Kepadatan Penduduk (per km²) Population Density per sq.km	Rasio Jenis Kelamin Penduduk Population Sex Ratio
(1)	(5)	(6)	(7)
CILANDAK TIMUR	9	8.115	106,78
RAGUNAN	15	10.379	100,79
KEBAGUSAN	17	20.913	100,94
PASAR MINGGU	9	15.849	98,57
JATI PADANG	14	19.367	98,32
PEJATEN BARAT	14	15.671	98,68
PEJATEN TIMUR	22	24.929	100,42
Pasar Minggu	100		

Catatan/Note: ...

Sumber/Source: Dinas Kependudukan dan Pencatatan Sipil Provinsi DKI Jakarta

Tabel 3.2
Table

Jumlah Penduduk Menurut Kelompok Umur dan Jenis Kelamin di Kecamatan Pasar Minggu, 2023
Population by Age Groups and Sex in Pasar Minggu District, 2023

Kelompok Umur <i>Age Groups</i>	Jenis Kelamin/Sex		
	Laki-Laki <i>Male</i>	Perempuan <i>Female</i>	Jumlah <i>Total</i>
(1)	(2)	(3)	(4)
0-4			
5-9			
10-14			
15-19			
20-24			
25-29			
30-34			
35-39			
40-44			
45-49			
50-54			
55-59			
60-64			
65-69			
70-74			
75+			
Pasar Minggu			

Catatan/Note: ...

Sumber/Source: ...

04

SOSIAL DAN KESEJAHTERAAN RAKYAT
SOCIAL AND WELFARE



PENJELASAN TEKNIS

1. Tidak/belum pernah sekolah adalah mereka yang tidak pernah atau belum pernah terdaftar dan tidak pernah atau belum pernah aktif mengikuti pendidikan di suatu jenjang pendidikan formal.
- b. Masih bersekolah adalah mereka yang terdaftar dan aktif mengikuti pendidikan di suatu jenjang pendidikan formal (Paket A, B, atau C) baik pendidikan dasar, menengah maupun pendidikan tinggi, bagi mahasiswa yang sedang cuti di anggap masih sekolah.
3. Tidak bersekolah lagi adalah mereka yang pernah terdaftar dan aktif mengikuti pendidikan di suatu jenjang pendidikan formal, tetapi pada saat pencacahan tidak lagi terdaftar dan tidak aktif mengikuti pendidikan.
4. Tamat sekolah adalah menyelesaikan pelajaran yang ditandai dengan lulus ujian akhir pada kelas atau tingkat terakhir suatu jenjang pendidikan disekolah negeri maupun swasta dengan mendapatkan tanda tamat belajar/ Ijazah. Seseorang yang belum mengikuti pelajaran pada kelas tertinggi tetapi telah mengikuti ujian akhir dan

TECHNICAL NOTES

1. *Not/never attending school is someone who has never attended or never been registered in a formal education, such as primary, secondary and tertiary education. Those who just completed kindergarten are considered as never attended school.*
2. *Attending school is someone who is currently attending primary, secondary and tertiary education, including Paket A, B, or C.*
3. *Not attending school anymore is someone who is not currently attending school (formal and non-formal education).*
4. *Completed particular level of education is someone who has completed particular level of education in private or public school by owning certificate.*

lulus dianggap tamat sekolah.

5. Dapat membaca dan menulis artinya dapat membaca dan menulis kata-kata/kalimat sederhana dengan suatu aksara tertentu.
 6. Sekolah adalah lembaga pendidikan formal yang dimulai dari pendidikan dasar, menengah, dan tinggi. Pendidikan yang dicatat adalah pendidikan formal berdasar kurikulum Departemen Pendidikan Nasional, termasuk pendidikan yang diselenggarakan oleh pondok pesantren dengan memakai kurikulum Departemen Pendidikan Nasional, seperti Madrasah Ibtidaiyah (MI), Madrasah Tsanawiyah (MTs), dan Madrasah Aliyah (MA). Pondok pesantren/Madrasah diniyah adalah sekolah yang tidak memakai kurikulum dari Departemen Pendidikan nasional.
 7. Jenis pendidikan dalam pendidikan formal mencakup pendidikan umum, kejuruan, akademik, profesi, vokasi, keagamaan, dan khusus.
 - a. Pendidikan Dasar berbentuk Sekolah Dasar (SD) dan Madrasah Ibtidaiyah (MI) atau bentuk lain
5. *Literacy is the ability to read and write at least a simple sentence.*
 6. *School is an education institution starting from primary, secondary and tertiary education. The education data recorded in the survey covering data on formal education based on the curriculum set up by Ministry of National Education including education carried out by Muslim Boarding School (pondok pesantren), implementing the ministry of national education curriculum, such as Madrasah Ibtidaiyah (Islamic Primary School), Madrasah Tsanawiyah (Islamic Junior High School), and Madrasah Aliyah (Islamic Senior High School). Pondok pesantren/ madrasah diniyah (Islamic boarding school/ Islamic school) is school which does not implement curriculum from the Ministry of National Education.*
 7. *The kind of education in formal education level that taught consists of general education, vocational, academic, professional, religious, and specific education.*
 - a. *The Primary Education consists of Elementary School and Islamic Elementary School or other equivalent forms and*

yang sederajat serta Sekolah Menengah Pertama (SMP) dan Madrasah Tsanawiyah (MTs), atau bentuk lain yang sederajat.

b. Pendidikan Menengah berbentuk Sekolah Menengah Atas (SMA), Madrasah Aliyah (MA), Sekolah Menengah Kejuruan (SMK), dan Madrasah Aliyah Kejuruan (MAK), atau bentuk lain yang sederajat.

c. Pendidikan Tinggi merupakan jenjang pendidikan setelah pendidikan menengah yang mencakup program pendidikan diploma, sarjana, magister, spesialis, dan doktor yang diselenggarakan oleh perguruan tinggi. Perguruan tinggi dapat berbentuk akademi, politeknik, sekolah tinggi, institut, atau universitas.

8. Madrasah Ibtidaiyah adalah lembaga pendidikan berciri khas Islam pada jenjang Sekolah Dasar. Madrasah Tsanawiyah adalah lembaga pendidikan berciri khas Islam pada jenjang Sekolah Menengah Pertama. Madrasah Aliyah adalah lembaga pendidikan berciri khas Islam pada jenjang Sekolah Menengah Atas (SMA).

9. Rumah sakit adalah tempat pemeriksaan dan perawatan kesehatan, biasanya berada pengawasan dokter/

Junior High School and MTs, or other equivalent forms.

b. The Secondary Education consists of the senior high school, MA, Vocational School, and Vocational Madrasah Aliyah, or other equivalent forms.

c. The High Education consists of the education level after the secondary education that consists of diplomas, bachelor, master, specialist, and doctoral degrees that are held by the college. The colleges can be academy, polytechnic, high school, institute, or university.

8. *Madrasah Ibtidaiyah is Islamic school at primary education. Madrasah Tsanawiyah is Islamic School at lower secondary education and Madrasah Aliyah is Islamic School at higher secondary education (SMA).*

9. *Hospital is a place for health check usually controlled/supervised by doctors/medical personel. Including in the category are special*

tenaga medis, termasuk rumah sakit khusus seperti rumah sakit perawatan paru paru , dan RS jantung

hospitals such Lung Hospital and Coronary Hospital.

10. Rumah Sakit Bersalin/Rumah Bersalin adalah rumah sakit yang dilengkapi dengan fasilitas untuk melahirkan, pemeriksaan kehamilan, pemeriksaan ibu dan anak serta berada di bawah pengawasan dokter dan atau bidan senior.

10. Maternal Hospital/Maternal Health Care Centre is a hospitals completed with health facilities for birth delivery, pregnancy check and consultation, and post-natal check, under the supervision of doctor and or senior midwives.

11. Poliklinik adalah tempat pemeriksaan kesehatan, biasanya tanpa fasilitas perawatan menginap, berada dalam pengawasan dokter/tenaga medis, tidak termasuk klinik yang terdapat di puskesmas/rumah sakit. Poliklinik yang karena suatu hal dan lain hal menyediakan tempat perawatan menginap, tetap di golongan kedalam poliklinik (bukan rumah sakit)

11. Polyclinic is a place for health check and consultation usually under in the control of doctor/ medical personnel without in-patient facilities, excluding clinic located in the public health centre (Puskesmas)/hospital. In the case of polyclinic that provides in-patient facilities due to a special reason. It remains to be classified as a polyclinic (not hospital)

12. Puskesmas (Pusat Kesehatan Masyarakat) adalah unit pelayanan kesehatan milik pemerintah yang bertanggung jawab terhadap pelayanan kesehatan masyarakat untuk wilayah kecamatan, sebagian kecamatan atau kelurahan (misal di DKI Jakarta).

12. Public Health Centre (PHC) is a health centre provided by the government that is responsible for the delivery of health services to the community at the sub-district level, part of sub-district or villages (e.g. in DKI Jakarta).

13. Puskesmas Pembantu (Pustu) yaitu Unit pelayanan kesehatan masyarakat yang membantu kegiatan Puskesmas di sebagian

13. Subsidiary Public Health Centre is a health facility that assists the public health centre in its part of working area. In

dari wilayah kerja. Pada beberapa daerah balai pengobatan telah berubah fungsi menjadi Pustu walaupun papan nama masih tertulis balai pengobatan.

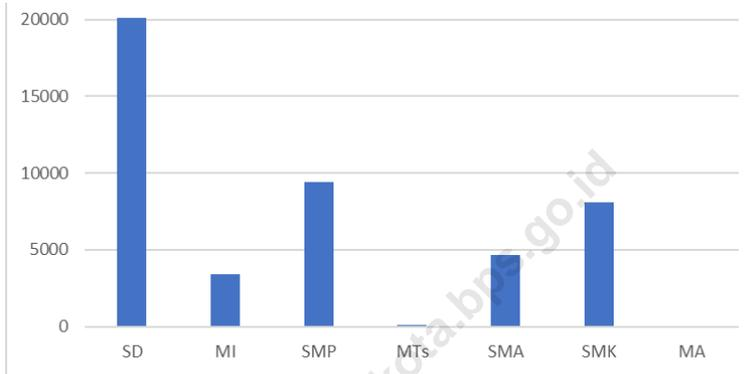
14. Apotek adalah suatu tempat tertentu yang digunakan untuk melakukan pekerjaan kefarmasian, dan penyaluran penjualan obat atau bahan farmasi dan perbekalan kesehatan lainnya kepada masyarakat yang dikelola oleh tenaga apoteker (Peraturan Menteri Kesehatan RI No. 1332 Tahun 2002 Tentang Perubahan Atas Peraturan Menteri Kesehatan RI No. 922/MENKES/PER/X/1993 Tentang Ketentuan dan Tata Cara Pemberian Izin Apotek).

several regions, health Centre, although their sign written in the board remains unchanged.

- 14. Pharmacy** is a specific place that is used for pharmaceutical jobs, and distribution/sale of drugs/ pharmaceuticals and other medical supplies to people that are administered by trained pharmacist (Regulation of the Minister of Health of Indonesia Number 1332 Year 2002 about the Changes of Regulation of the Minister of Health of Indonesia Number 922/MENKES/PER/X/1993 about Pro- vision and Procedures for Administration of Licensed Pharmacies).

Gambar 4.1
Figures

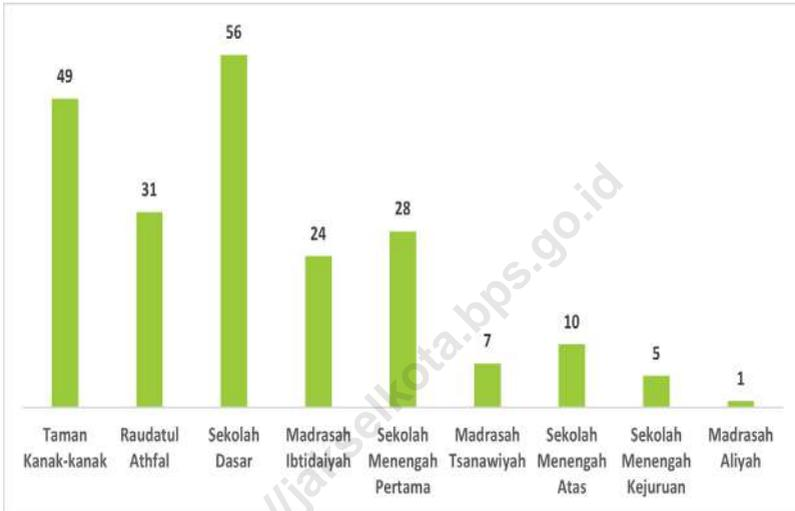
Jumlah Murid Menurut Tingkat Pendidikan di Kecamatan Pasar Minggu, 2022/2023
Number of Pupils by Educational Level in Pasar Minggu Subdistrict, 2022/2023



Sumber/Source:

Gambar 4.2
Figures

Jumlah Sekolah Menurut Tingkat Pendidikan di Kecamatan Pasar Minggu, 2022/2023
Number of Schools by Educational Level in Pasar Minggu Subdistricts, 2022/2023



Sumber/Source :

4.1 PENDIDIKAN EDUCATION

Tabel 4.1.1 Banyaknya Desa¹/Kelurahan yang Memiliki Fasilitas Sekolah Menurut Tingkat Pendidikan di Kecamatan Pasar Minggu, 2021–2023
Number of Villages¹/Kelurahan Having Educational Facilities by Educational Level in Pasar Minggu District, 2021–2023

Tingkat Pendidikan Educational Level	2021 ²	2022 ³	2023 ³
(1)	(2)	(3)	(4)
Sekolah Dasar (SD) Primary School	7	7	7
Madrasah Ibtidaiyah (MI) Madrasah Ibtidaiyah	7	7	7
Sekolah Menengah Pertama (SMP) Junior High School	7	7	7
Madrasah Tsanawiyah (MTs) Madrasah Tsanawiyah (MTs)	4	6	5
Sekolah Menengah Atas (SMA) Senior High School	6	6	6
Sekolah Menengah Kejuruan (SMK) Vocational High School	7	7	7
Madrasah Aliyah (MA) Madrasah Aliyah	-	-	-
Akademi/Perguruan Tinggi Academy/University	5	4	6

Catatan/Note: ¹Desa pada tabel ini termasuk Unit Permukiman Transmigrasi (UPT) yang masih dibina oleh kementerian terkait/
Villages in this table include Transmigration Settlement Unit which is still fostered by the relevant ministries.

Sumber/Source: ²Badan Pusat Statistik, Pendataan Potensi Desa (Podes)/BPS-Statistics Indonesia, Village Potential Data Collecting
³...

Tabel 4.1.2
Table

**Jumlah Sekolah Menurut Tingkat Pendidikan di
Kecamatan Pasar Minggu, 2022/2023 dan 2023/2024**
**Number of Schools by Educational Level in Pasar Minggu
District, 2022/2023 and 2023/2024**

Tingkat Pendidikan Educational Level	Negeri/Public		Swasta/Private		Jumlah/Total	
	2022/2023	2023/2024	2022/2023	2023/2024	2022/2023	2023/2024
(1)	(2)	(3)	(4)	(5)	(6)	(7)
Taman Kanak-Kanak (TK) ¹ /Kindergarten ¹	3	1	114	48	117	49
Raudatul Athfal (RA) ² Raudatul Athfal (RA) ²	-	-	28	31	28	31
Sekolah Dasar (SD) ¹ Elementary Schools ¹	34	34	23	22	58	56
Madrasah Ibtidaiyah (MI) ² /Madrasah Ibtidaiyah (MI) ²	-	-	21	24	21	24
Sekolah Menengah Pertama (SMP) ¹ /Junior High Schools ¹	9	9	19	19	28	28
Madrasah Tsanawiyah (MTs) ² /Madrasah Tsanawiyah (MTs) ²	1	1	6	6	7	7
Sekolah Menengah Atas (SMA) ¹ /Senior High Schools ¹	2	2	8	8	10	10
Sekolah Menengah Kejuruan (SMK) ¹ Vocational High Schools ¹	5	5	10	-	15	5
Madrasah Aliyah (MA) ² Madrasah Aliyah (MA) ²	-	-	1	1	1	1

Catatan/Note: ³ Seluruh Raudatul Athfal (RA) berstatus swasta/All Raudatul Athfal (RA) are private

Sumber/Source: ¹ Kementerian Pendidikan, Kebudayaan, Riset, dan Teknologi, Sistem Data Pokok Pendidikan, data semester genap/
Ministry of Education, Culture, Research, and Technology; Basic Education Data System, even semester report data

² Kementerian Agama, EMIS, data semester genap/Ministry of Religious Affairs, EMIS, genap semester report data

Tabel 4.1.3 Jumlah Guru Menurut Tingkat Pendidikan di Kecamatan Pasar Minggu, 2022/2023 dan 2023/2024
Table Number of Teachers by Educational Level in Pasar Minggu District, 2022/2023 and 2023/2024

Tingkat Pendidikan Educational Level	Negeri/Public		Swasta/Private		Jumlah/Total	
	2022/2023	2023/2024	2022/2023	2023/2024	2022/2023	2023/2024
(1)	(2)	(3)	(4)	(5)	(6)	(7)
Taman Kanak-Kanak (TK) ¹ /Kindergarten ¹	7		406		413	
Raudatul Athfal (RA) ² Raudatul Athfal (RA) ²	0		0		0	
Sekolah Dasar (SD) ^{1,3} Elementary Schools ^{1,3}	668	647	481	441	1.149	1.088
Madrasah Ibtidaiyah (MI) ² /Madrasah Ibtidaiyah (MI) ²	0	0	248	236	248	236
Sekolah Menengah Pertama (SMP) ^{1,3} Junior High Schools ^{1,3}	301	316	243	237	544	553
Madrasah Tsanawiyah (MTs) ² /Madrasah Tsanawiyah (MTs) ²	46	49	77	82	123	131
Sekolah Menengah Atas (SMA) ^{1,3} /Senior High Schools ^{1,3}	66	61	211	210	277	271
Sekolah Menengah Kejuruan (SMK) ^{1,3} Vocational High Schools ^{1,3}	263	265	257	239	520	504
Madrasah Aliyah (MA) ² Madrasah Aliyah (MA) ²	0	0	28	15	28	15

Catatan/Note: ³ Jumlah guru termasuk kepala sekolah dan guru/The total of teachers including headmaster and teacher.

Sumber/Source: ¹ Kementerian Pendidikan, Kebudayaan, Riset, dan Teknologi, Sistem Data Pokok Pendidikan, data semester genap/ Ministry of Education, Culture, Research, and Technology, Basic Education Data System, even semester report data

² Kementerian Agama, EMIS, data semester genap/Ministry of Religious Affairs, EMIS, even semester report data

Tabel 4.1.4 Jumlah Murid Menurut Tingkat Pendidikan di Kecamatan Pasar Minggu, 2022/2023 dan 2023/2024
Table *Number of Pupils by Educational Level in Pasar Minggu District, 2022/2023 and 2023/2024*

Tingkat Pendidikan Educational Level	Negeri/Public		Swasta/Private		Jumlah/Total	
	2022/2023	2023/2024	2022/2023	2023/2024	2022/2023	2023/2024
(1)	(2)	(3)	(4)	(5)	(6)	(7)
Taman Kanak-Kanak (TK) ¹ /Kindergarten ¹	97		4		101	
Raudatul Athfal (RA) ² Raudatul Athfal (RA) ²	...		-		894	
Sekolah Dasar (SD) ¹ Elementary Schools ¹	14.868	14.662	5.589	5.455	20.457	20.117
Madrasah Ibtidaiyah (MI) ² /Madrasah Ibtidaiyah (MI) ²	-	-	3.749	3.424	3.749	3.424
Sekolah Menengah Pertama (SMP) ¹ /Junior High Schools ¹	5.985	5.855	3.439	3.557	9.424	9.412
Madrasah Tsanawiyah (MTs) ² /Madrasah Tsanawiyah (MTs) ²	534	536	526	524	1.060	1.060
Sekolah Menengah Atas (SMA) ¹ /Senior High Schools ¹	1.148	1.167	3.417	3.528	4.565	4.695
Sekolah Menengah Kejuruan (SMK) ¹ Vocational High Schools ¹	4.413	4.425	3.799	3.653	8.212	8.078
Madrasah Aliyah (MA) ² Madrasah Aliyah (MA) ²	-	-	16	25	16	25

Catatan/Note: ...

Sumber/Source: ¹ Kementerian Pendidikan, Kebudayaan, Riset, dan Teknologi, Sistem Data Pokok Pendidikan, data semester genap/
 Ministry of Education, Culture, Research, and Technology, Basic Education Data System, even semester report data

² Kementerian Agama, EMIS, data semester genap/Ministry of Religious Affairs, EMIS, even semester report data

4.2 KESEHATAN HEALTH

Tabel 4.2.1 Banyaknya Desa¹/Kelurahan yang Memiliki Sarana Kesehatan Menurut Jenis Sarana Kesehatan di Kecamatan Pasar Minggu, 2021–2023
Number of Villages¹/Kelurahan Health Facilities by Type of Health Facilities in Pasar Minggu District, 2021–2023

Jenis Sarana Kesehatan Type of Health Facilities	2021 ²	2022 ³	2023 ³
(1)	(2)	(3)	(4)
Rumah Sakit <i>Hospital</i>	5	5	5
Rumah Sakit Bersalin <i>Maternity Hospital</i>	1	1	1
Poliklinik/Balai Pengobatan <i>Polyclinic</i>	5	5	7
Puskesmas Rawat Inap <i>Public Health Center with Inpatient Care</i>	2	2	2
Puskesmas Tanpa Rawat Inap <i>Public Health Center without Inpatient Care</i>	6	6	1
Apotek <i>Pharmacy</i>	6	6	7

Catatan/Note: ¹ Desa pada tabel ini termasuk Unit Permukiman Transmigrasi (UPT) yang masih dibina oleh kementerian terkait/
Villages in this table include Transmigration Settlement Unit which is still fostered by the relevant ministries.

Sumber/Source: ² Badan Pusat Statistik, Pendataan Potensi Desa (Podes)/BPS-Statistics Indonesia, Village Potential Data Collecting
³ ...

Tabel 4.2.2
Table

**Banyaknya Warga Penderita Kekurangan Gizi Menurut
Desa/Kelurahan di Kecamatan Pasar Minggu, 2023**
**Number of People with Malnutrition by Villages/Kelurahan
in Pasar Minggu District, 2023**

Desa/Kelurahan Village/Kelurahan	2023
(1)	(2)
CILANDAK TIMUR	
RAGUNAN	
KEBAGUSAN	
PASAR MINGGU	
JATI PADANG	
PEJATEN BARAT	
PEJATEN TIMUR	
Pasar Minggu	

Catatan/Note: ...

Sumber/Source: ...

4.3 PERUMAHAN DAN LINGKUNGAN HOUSING AND ENVIRONMENT

Tabel 4.3.1 Banyaknya Desa¹/Kelurahan Menurut Sumber Air Minum Sebagian Besar Keluarga di Kecamatan Pasar Minggu, 2021–2023
Table *Number of Villages¹/Kelurahan by Drinking Water Source of Majority Family in Pasar Minggu District, 2021–2023*

Sumber Air Minum Source of Drinking Water	2021 ²	2022 ³	2023 ³
(1)	(2)	(3)	(4)
Air Kemasan Bermerk/ <i>Branded Bottled Water</i>	-	...	2
Air Isi Ulang/ <i>Refil Water</i>	-	...	1
Leding Dengan Meteran/ <i>Metered Piped Water</i>	-	...	0
Leding Tanpa Meteran/ <i>Non Metered Piped Water</i>	-	...	0
Sumur Bor atau Pompa/ <i>Artesian Well or Pumped Water</i>	-	...	4
Sumur/ <i>Well</i>	-	...	0
Mata Air/ <i>Spring</i>	-	...	0
Sungai/Danau/Kolam/Waduk/Situ/ Embung/Bendungan/ <i>River/Lake/Pond/ Reservoir/Dam</i>	-	...	0
Air Hujan/ <i>Rainwater</i>	-	...	0
Lainnya/ <i>Others</i>	-	...	0

Catatan/Note: ¹Desa pada tabel ini termasuk Unit Permukiman Transmigrasi (UPT) yang masih dibina oleh kementerian terkait/
Villages in this table include Transmigration Settlement Unit which is still fostered by the relevant ministries.

Sumber/Source: ²Badan Pusat Statistik, Pendataan Potensi Desa (Podes)/BPS-Statistics Indonesia, Village Potential Data Collecting
³...

Tabel 4.3.2
Table

Banyaknya Keluarga Menurut Desa/Kelurahan dan Jenis Pengguna Listrik di Kecamatan Pasar Minggu, 2023
Number of Family by Villages/Kelurahan and Type of Electricity Consumer in Pasar Minggu District, 2023

Desa/Kelurahan <i>Village/Kelurahan</i>	Pengguna Listrik <i>Electricity Consumer</i>			Bukan Pengguna Listrik <i>Not Electricity Consumer</i>
	PLN <i>State Electricity Company</i>	Non-PLN <i>Non-State Electricity Company</i>	Jumlah <i>Total</i>	
(1)	(2)	(3)	(4)	(5)
CILANDAK TIMUR	10703	-	10703	-
RAGUNAN	16325	-	16325	-
KEBAGUSAN	18559	-	18559	-
PASAR MINGGU	10220	-	10220	-
JATI PADANG	15176	-	15176	-
PEJATEN BARAT	15024	-	15024	-
PEJATEN TIMUR	23565	-	23565	-
Pasar Minggu	109572	-	109572	-

Catatan/Note: ...

Sumber/Source: ...

Tabel 4.3.3 Banyaknya Desa¹/Kelurahan Menurut Sumber Penerangan Jalan Utama Desa/Kelurahan di Kecamatan Pasar Minggu, 2021–2023
Number of Villages¹/Kelurahan by Source of Villages/Kelurahan's Main Street Illumination in Pasar Minggu District, 2021–2023

Sumber Penerangan Jalan Utama Source of Main Street Illumination	2021 ²	2022 ³	2023 ³
(1)	(2)	(3)	(4)
Listrik Pemerintah/ <i>State Electricity</i>	7	...	7
Listrik Non-Pemerintah/ <i>Non-State Electricity</i>	-	...	-
Non Listrik/ <i>Non-Electric</i>	-	...	-

Catatan/Note: ¹Desa pada tabel ini termasuk Unit Permukiman Transmigrasi (UPT) yang masih dibina oleh kementerian terkait/
Villages in this table include Transmigration Settlement Unit which is still fostered by the relevant ministries.

Sumber/Source: ²Badan Pusat Statistik, Pendataan Potensi Desa (Podes)/BPS-Statistics Indonesia, *Village Potential Data Collecting*
³...

Tabel
Table 4.3.4

Banyaknya Desa¹/Kelurahan Menurut Penggunaan Fasilitas Tempat Buang Air Besar Sebagian Besar Keluarga di Kecamatan Pasar Minggu, 2021–2023
Number of Villages¹/Kelurahan by Toilet Facility Used by Majority Family in Pasar Minggu District, 2021–2023

Fasilitas Tempat Buang Air Besar Toilet Facility	2021²	2022³	2023³
(1)	(2)	(3)	(4)
Jamban/Toilet			
Sendiri/Private	7	...	7
Bersama/Shared	-	...	-
Umum/Public	-	...	-
Bukan Jamban/Non-Toilet	-	...	-
Jumlah/Total	7	...	7

Catatan/Note: ¹Desa pada tabel ini termasuk Unit Permukiman Transmigrasi (UPT) yang masih dibina oleh kementerian terkait/
Villages in this table include Transmigration Settlement Unit which is still fostered by the relevant ministries.

Sumber/Source: ²Badan Pusat Statistik, Pendataan Potensi Desa (Podes)/BPS-Statistics Indonesia, Village Potential Data Collecting

³...

Tabel 4.3.5 Banyaknya Desa/Kelurahan Menurut Jenis Bahan Bakar untuk Memasak yang Digunakan Sebagian Besar Keluarga di Kecamatan Pasar Minggu, 2023
Table *Number of Villages/Kelurahan by Type of Cooking Fuel Used by Majority Family in Pasar Minggu District, 2023*

Jenis Bahan Bakar untuk Memasak <i>Type of Cooking Fuel</i>	2023
(1)	(2)
Listrik/ <i>Electric</i>	-
Elpiji 5,5 kg/ <i>Blue Gas 5.5 kg-LPG</i>	-
Elpiji 12 kg/ <i>12 kg-LPG</i>	-
Elpiji 3 kg/ <i>3 kg-LPG</i>	7
Gas Kota/ <i>City Gas</i>	-
Biogas/ <i>Biogas</i>	-
Minyak Tanah/ <i>Kerosene</i>	-
Briket/ <i>Briquettes</i>	-
Arang/ <i>Charcoal</i>	-
Kayu Bakar/ <i>Firewood</i>	-
Lainnya/ <i>Others</i>	-
Jumlah/<i>Total</i>	7

Catatan/*Note*: ...

Sumber/*Source*: ...

4.4 AGAMA DAN SOSIAL LAINNYA RELIGION AND OTHER SOCIAL AFFAIRS

Tabel 4.4.1 Jumlah Tempat Peribadatan Menurut Desa/Kelurahan di Kecamatan Pasar Minggu, 2023
Table *Number of Worship Places by Villages/Kelurahan in Pasar Minggu District, 2023*

Desa/Kelurahan <i>Village/Kelurahan</i>	Masjid <i>Mosque</i>	Mushola <i>Pray Room</i>	Gereja Protestan <i>Protestant Church</i>	Gereja Katholik <i>Catholic Church</i>	Pura <i>Temple</i>	Vihara
(1)	(2)	(3)	(4)	(5)	(6)	(7)
CILANDAK TIMUR	15	23	1	1	1	0
RAGUNAN	24	32	2	0	0	0
KEBAGUSAN	11	34	0	0	0	0
PASAR MINGGU	18	19	3	2	0	0
JATI PADANG	20	23	1	1	0	0
PEJATEN BARAT	17	20	0	0	0	0
PEJATEN TIMUR	20	49	0	0	0	0
Pasar Minggu	125	200	7	4	1	0

Catatan/Note: ...

Sumber/Source: ...

Tabel 4.4.2
Table

**Banyaknya Kejadian Bencana Alam Menurut Desa/
Kelurahan dan Jenis Bencana Alam di Kecamatan Pasar
Minggu, 2023**
*Number of Natural Disaster Events by Villages/Kelurahan
and Type of Natural Disaster in Pasar Minggu District,
2023*

Desa/Kelurahan <i>Village/Kelurahan</i>	Gempa Bumi <i>Earthquake</i>	Tsunami <i>Tsunami</i>	Gunung Meletus <i>Volcanic Eruption</i>	Tanah Longsor <i>Landslide</i>
(1)	(2)	(3)	(4)	(5)
CILANDAKTIMUR				1
RAGUNAN				-
KEBAGUSAN				1
PASAR MINGGU				-
JATI PADANG				2
PEJATEN BARAT				-
PEJATEN TIMUR				1
Pasar Minggu				5

Lanjutan Tabel/*Continued Table* 4.4.2

Desa/Kelurahan Village/Kelurahan	Banjir Floods	Banjir Bandang Flash Floods	Kekeringan Drought	Kebakaran Hutan dan Lahan Forest and Land Fires
(1)	(6)	(7)	(8)	(9)
CILANDAK TIMUR		15		
RAGUNAN		2		
KEBAGUSAN		-		
PASAR MINGGU		-		
JATI PADANG		2		
PEJATEN BARAT		1		
PEJATEN TIMUR		4		
Pasar Minggu		24		

Lanjutan Tabel/*Continued Table* 4.4.2

Desa/Kelurahan Village/Kelurahan	Angin Puyuh/ Puting Beliung/ Topan Tornado/Typhoon	Gelombang Pasang Tidal Wave	Abrasi Abrasion
(1)	(10)	(11)	(12)
CILANDAKTIMUR			
RAGUNAN			
KEBAGUSAN			
PASAR MINGGU			
JATI PADANG			
PEJATEN BARAT			
PEJATEN TIMUR			
Pasar Minggu			

Catatan/Note: ...

Sumber/Source: ...

Tabel 4.4.3
Table

Banyaknya Korban Jiwa Akibat Bencana Alam Menurut Desa/Kelurahan dan Jenis Bencana Alam di Kecamatan Pasar Minggu, 2023
Number of Fatalities Due to Natural Disasters by Villages/ Kelurahan and Type of Natural Disaster in Pasar Minggu District, 2023

Desa/Kelurahan <i>Village/Kelurahan</i>	Gempa Bumi <i>Earthquake</i>	Tsunami <i>Tsunami</i>	Gunung Meletus <i>Volcanic Eruption</i>	Tanah Longsor <i>Landslide</i>
(1)	(2)	(3)	(4)	(5)
CILANDAK TIMUR				
RAGUNAN				
KEBAGUSAN				
PASAR MINGGU				
JATI PADANG				
PEJATEN BARAT				
PEJATEN TIMUR				
Pasar Minggu				

Lanjutan Tabel/*Continued Table 4.4.3*

Desa/Kelurahan Village/Kelurahan	Banjir Floods	Banjir Bandang Flash Floods	Kekeringan Drought	Kebakaran Hutan dan Lahan Forest and Land Fires
(1)	(6)	(7)	(8)	(9)
CILANDAK TIMUR				
RAGUNAN				
KEBAGUSAN				
PASAR MINGGU				
JATI PADANG				
PEJATEN BARAT				
PEJATEN TIMUR				
Pasar Minggu				

Lanjutan Tabel/*Continued Table* 4.4.3

Desa/Kelurahan Village/Kelurahan	Angin Puyuh/ Puting Beliung/ Topan Tornado/Typhoon	Gelombang Pasang Tidal Wave	Abrasi Abrasion
(1)	(10)	(11)	(12)
CILANDAK TIMUR			
RAGUNAN			
KEBAGUSAN			
PASAR MINGGU			
JATI PADANG			
PEJATEN BARAT			
PEJATEN TIMUR			
Pasar Minggu			

Catatan/Note: ...

Sumber/Source: ...

Tabel 4.4.4
Table

Keberadaan Fasilitas/Upaya Antisipasi/Mitigasi Bencana Alam Menurut Desa/Kelurahan di Kecamatan Pasar Minggu, 2023
Existence of Facilities/Efforts for Anticipation/Mitigation of Natural Disasters by Villages/Kelurahan by Villages/Kelurahan in Pasar Minggu District, 2023

Desa/Kelurahan Village/Kelurahan	Sistem Peringatan Dini Bencana Alam Natural Disaster Early Warning System	Sistem Peringatan Dini Khusus Tsunami Tsunami Early Warning System	Perlengkapan Keselamatan Safety Equipment
(1)	(2)	(3)	(4)
CILANDAK TIMUR	Ada	Bukan wilayah potensi tsunami	Ada
RAGUNAN	Tidak Ada	Bukan wilayah potensi tsunami	Ada
KEBAGUSAN	Ada	Bukan wilayah potensi tsunami	Ada
PASAR MINGGU	Tidak Ada	Bukan wilayah potensi tsunami	Ada
JATI PADANG	Tidak Ada	Bukan wilayah potensi tsunami	Ada
PEJATEN BARAT	Tidak Ada	Tidak ada	Ada
PEJATEN TIMUR	Ada	Bukan wilayah potensi tsunami	Ada
Pasar Minggu			

Isian kolom 2, 4-6: "Ada", "Tidak Ada"

Isian kolom3: "Bukan Wilayah Potensi Tsunami", "Ada", "Tidak Ada"

Lanjutan Tabel/*Continued Table 4.4.4*

Desa/Kelurahan <i>Village/Kelurahan</i>	Rambu-Rambu dan Jalur Evakuasi Bencana <i>Sign and Evacuation Route</i>	Pembuatan, Perawatan, atau Normalisasi: Sungai, Kanal, Tanggul, Parit, Drainase, Waduk, Pantai, dll <i>Manufacture, Maintenance, or Normalization: Rivers, Canals, Embankment, etc</i>
(1)	(5)	(6)
CILANDAK TIMUR	Ada	Ada
RAGUNAN	Tidak Ada	Ada
KEBAGUSAN	Tidak Ada	Ada
PASAR MINGGU	Ada	Ada
JATI PADANG	Ada	Ada
PEJATEN BARAT	Tidak Ada	Ada
PEJATEN TIMUR	Ada	Ada
Pasar Minggu		

Catatan/*Note*: ...Sumber/*Source*: ...

Tabel
Table 4.4.5

Banyaknya Desa/Kelurahan yang Memiliki Kelompok Kegiatan Olahraga Menurut Jenis Olahraga dan Ketersediaan Fasilitas/Lapangan Olahraga di Kecamatan Pasar Minggu, 2023
Number of Villages/Kelurahan Having Sport Activities Groups by Type of Sport and Availability of Sport Facilities/Fields in Pasar Minggu District, 2023

Jenis Olahraga <i>Type of Sport</i>	Kondisi Fasilitas/Lapangan Olahraga <i>Condition of Sport Facilities/Fields</i>			Tidak Ada Fasilitas/ Lapangan Olahraga <i>No Sport Facilities/ Fields</i>
	Baik	Rusak Sedang	Rusak Parah	
(1)	(2)	(3)	(4)	(5)
Sepak Bola/ <i>Soccer</i>	7	-	-	-
Bola Voli/ <i>Volley Ball</i>	6	-	-	1
Bulu Tangkis/ <i>Badminton</i>	7	-	-	-
Bola Basket/ <i>Basket Ball</i>	5	1	-	1
Tenis Lapangan/ <i>Court Tennis</i>	3	1	-	3
Tenis Meja/ <i>Table Tennis</i>	7	-	-	-
Futsal	5	-	-	2
Renang/ <i>Swimming</i>	3	-	-	4
Bela Diri/ <i>Martial Arts</i>	6	-	-	1
Bilyard/ <i>Billiards</i>	-	1	-	6
Fitness, Aerobik, dll/ <i>Fitness, Aerobics, etc</i>	5	-	-	2
Lainnya/ <i>Others</i>	1	-	-	6
Pasar Minggu	55	3	-	26

Catatan/Note: ...

Sumber/Source: ...

05

PERTANIAN
AGRICULTURE



<https://jakselkota.kemdiknas.go.id/>



PENJELASAN TEKNIS**TECHNICAL NOTES**

1. Tanaman sayuran semusim adalah tanaman sumber vitamin, garam mineral dan lain-lain yang dikonsumsi dari bagian tanaman yang berupa daun, bunga, buah, dan umbinya, yang berumur kurang dari satu tahun. Tanaman buah-buahan semusim berbentuk pohon/rumpuntetapi menjalar dan berbatang lunak.
 2. Tanaman sayuran tahunan adalah tanaman sumber vitamin, garam mineral, dan lain-lain yang dikonsumsi dari bagian tanaman yang berupa daun dan atau buah yang berumur lebih dari satu tahun.
 3. Tanaman biofarmaka adalah tanaman yang bermanfaat untuk obat-obatan, kosmetik, dan kesehatan yang dikonsumsi atau digunakan dari bagian-bagian tanaman seperti daun, batang, buah, umbi (rimpang) ataupun akar.
 4. Tanaman hias adalah tanaman yang mempunyai nilai keindahan baik bentuk, warna daun, tajuk maupun bunganya, sering digunakan untuk penghias pekarangan dan lain sebagainya.
 5. Luas panen tanaman hortikultura adalah luas tanaman sayuran, buah-buahan, biofarmaka, dan
1. *Seasonal vegetable and fruit plants are plants which are the sources of vitamin, mineral salt, etc, consumed from the part of the plant in the form of leaf, flower, fruit, and root with the age of less than one year. These plants are tree/shrub-shaped, but creeping and soft-stemmed.*
 2. *Annual vegetable plants are plants which are the sources of vitamin, contained mineral salt, etc, consumed from the part of the plant in the form of vegetable and more than one year of age.*
 3. *Medicinal plants are plants which are useful for medicine. It is consumed from part of the plant such as leaf, flower, fruit, tuber, and root.*
 4. *Ornamental plants are plants which have a beauty value, either in shape, colour of leaf or crown of flower, and they are often used as a yard decorator.*
 5. *Harvested area of horticulture is area which vegetable, fruit, medicinal and ornamental plant*

tanaman hias yang diambil hasilnya/dipanen pada periode pelaporan.

of crop harvested during the period of report.

6. Luas panen untuk tanaman sayuran adalah luas tanaman yang dipanen sekaligus/habis dibongkar dan luas tanaman yang dipanen berkali-kali (lebih dari satu kali)/belum habis.

6. *Harvested area of vegetables is area of entirely plant harvested/demolished and plant harvested several times/undemolished.*

7. Tanaman yang dipanen sekaligus/habis/dibongkar adalah tanaman yang sehabis panen langsung dibongkar/dicabut, terdiri dari bawang merah, bawang putih, bawang daun, kentang, kol/kubis, kembang kol, petsai/sawi, wortel, lobak, dan kacang merah.

7. *Entirely plants harvested/undemolished are plants usually harvested once and demolished to be substituted by other plants, consisting of: shallots, garlic, leeks, potato, cabbage, cauli flower, mustard green, carrots, chinese radish, and red kidney beans.*

Tanaman yang dipanen berkali-kali (lebih dari satu kali)/belum habis adalah tanaman yang pemanenannya lebih dari satu kali dan biasanya dibongkar apabila panen terakhir sudah tidak memadai lagi, terdiri dari: kacang panjang, cabe besar, cabe rawit, jamur, tomat, terung, buncis, ketimun, labu siam, kangkung, bayam, melon, semangka, dan blewah.

Plants harvested several times/undemolished are plants usually harvested more than once and demolished in the case that the last harvest was economically not profitable. They consist of: yard long beans, chili, small chili, mushroom, tomatoes, egg plant, french beans, cucumber, pumpkin/chajota, swamp cabbage, spinach, melon, watermelon, and blewah.

Gambar 5.1
Figures

**Produksi Tanaman Biofarmaka Menurut Jenis Tanaman di
Kecamatan Pasar Minggu (kg), 2023**
*Production of Medical Plants by Kind of Plant in Pasar
Minggu Subdistrict (kg), 2023*



Sumber/Source :

Gambar 5.2
Figures

Produksi Buah-Buahan dan Sayuran Tahunan Menurut Jenis Tanaman di Kecamatan Pasar Minggu (kuintal), 2023
Production of Annual Fruits and Vegetables by Kind of Plant in Pasar Minggu Subdistrict (quintal), 2023



Sumber/Source :

Tabel 5.1
Table

Luas Panen Tanaman Sayuran dan Buah-buahan Semusim Menurut Jenis Tanaman di Kecamatan Pasar Minggu (ha), 2020–2023
Harvested Area of Seasonal Vegetables and Fruits by Kind of Plant in Pasar Minggu District (ha), 2020–2023

Jenis Tanaman Kind of Plants	2020	2021	2022	2023
(1)	(2)	(3)	(4)	(5)
Sayuran/Vegetables:				
Bawang Merah/ <i>Shallots</i>	-	-	-	-
Cabai Besar/TW/Teropong <i>Chili/Big Chili</i>	-	-	-	-
Cabai Keiting <i>Curly Chili</i>	-	-	-	-
Cabai Rawit <i>Chili/Cayenne Pepper</i>	-	-	-	-
Kentang/ <i>Potato</i>	-	-	-	-
Kubis/ <i>Cabbage</i>	-	-	-	-
Tomat/ <i>Tomato</i>	-	-	-	-
Bawang Putih/ <i>Garlic</i>	-	-	-	-
Bawang Daun/ <i>Scallion</i>	-	-	-	-
Bayam/ <i>Spinach</i>	-	-	-	-
Buah–buahan/Fruits:				
Semangka/ <i>Water Melon</i>	-	-	-	-
Stroberi/ <i>Strawberry</i>	-	-	-	-

Catatan/Note: ...

Sumber/Source: Badan Pusat Statistik, Statistik Pertanian Hortikultura SPH-SBS/BPS-Statistics Indonesia, *Agricultural Statistic for Horticulture SPH-SBS*

Tabel 5.2
Table

Produksi Tanaman Sayuran dan Buah-buahan Semusim Menurut Jenis Tanaman di Kecamatan Pasar Minggu (kuintal), 2020–2023
Production of Seasonal Vegetables and Fruits by Kind of Plant in Pasar Minggu District (kuintal), 2020–2023

Jenis Tanaman Kind of Plants	2020	2021	2022	2023
(1)	(2)	(3)	(4)	(5)
Sayuran/Vegetables:				
Bawang Merah/ Shallots	-	-	-	-
Cabai Besar/TW/Teropong Chili/Big Chili	-	-	-	-
Cabai Keiting Curly Chili	-	-	-	-
Cabai Rawit Chili/Cayenne Pepper	-	-	-	-
Kentang/Potato	-	-	-	-
Kubis/Cabbage	-	-	-	-
Tomat/Tomato	-	-	-	-
Bawang Putih/Garlic	-	-	-	-
Buah-buahan/Fruits:				
Semangka/ Water Melon	-	-	-	-
Stroberi/ Strawberry	-	-	-	-

Catatan/Note: ...

Sumber/Source: Badan Pusat Statistik, Statistik Pertanian Hortikultura SPH-SBS/BPS-Statistics Indonesia, Agricultural Statistic for Horticulture SPH-SBS

Tabel 5.3
Table

Luas Panen Tanaman Biofarmaka Menurut Jenis Tanaman di Kecamatan Pasar Minggu (m²), 2020–2023
Harvested Area of Medicinal Plants by Kind of Plant in Pasar Minggu District (m²), 2020–2023

Jenis Tanaman Kind of Plants	2020	2021	2022	2023
(1)	(2)	(3)	(4)	(5)
Jahe/ <i>Ginger</i>	530	365	110	80
Laos/ <i>Lengkuas/Galanga</i>	430	260	96	36
Kencur/ <i>East Indian Galangal</i>	240	75	40	20
Kunyit/ <i>Turmeric</i>	560	340	170	50
Lempuyanga/ <i>Zingiber</i>	30	20	8	2
Lidah Buaya/ <i>Aloevera</i>	1035	600	300	140

Catatan/Note: ...

Sumber/Source: Badan Pusat Statistik, Statistik Pertanian Hortikultura SPH-TBF/BPS-Statistics Indonesia, Agricultural Statistic for Horticulture SPH-TBF

Tabel 5.4 **Produksi Tanaman Biofarmaka Menurut Jenis Tanaman di Kecamatan Pasar Minggu (kg), 2020–2023**
Table **Production of Medicinal Plants by Kind of Plant in Pasar Minggu District (kg), 2020–2023**

Jenis Tanaman Kind of Plants	2020	2021	2022	2023
(1)	(2)	(3)	(4)	(5)
Jahe/ <i>Ginger</i>	1880	365	180	200
Laos/Lengkuas/ <i>Galanga</i>	1730	520	96	84
Kencur/ <i>East Indian Galangal</i>	690	75	40	40
Kunyit/ <i>Turmeric</i>	1860	240	120	120
Lempuyanga/ <i>Zingiber</i>	85	20	8	4
Lidah Buaya/ <i>Aloevera</i>	3235	600	300	280

Catatan/Note: ...

Sumber/Source: Badan Pusat Statistik, Statistik Pertanian Hortikultura SPH-TBF/BPS-Statistics Indonesia, Agricultural Statistic for Horticulture SPH-TBF

Tabel
5.5
Table

**Luas Panen Tanaman Hias Menurut Jenis Tanaman di
Kecamatan Pasar Minggu (m²), 2020–2023**
**Harvested Area of Ornamental Plants by Kind of Plant in
Pasar Minggu District (m²), 2020–2023**

Jenis Tanaman Kind of Plants	2020	2021	2022	2023
(1)	(2)	(3)	(4)	(5)
Anggrek Pot/Pot Orchid	...	140	80	420
Anggrek Potong/Cut Orchid	...	-	-	0
Krisan/Chrysantemum	-	-	-	-
Mawar/Rose	2150	200	375	300
Sedap Malam/Tuberose	-	-	-	-
Melati/Jasmine	2650	150	850	730
Palem/Palm	4150	390	90	550

Catatan/Note: ...

Sumber/Source: Badan Pusat Statistik, Statistik Pertanian Hortikultura SPH-TH/BPS-Statistics Indonesia, Agricultural Statistik for Horticulture SPH-TH

Tabel 5.6 **Produksi Tanaman Hias Menurut Jenis Tanaman di Kecamatan Pasar Minggu (tangkai), 2020–2023**
Table **Production of Ornamental Plants by Kind of Plant in Pasar Minggu District (stalks), 2020–2023**

Jenis Tanaman Kind of Plants	2020	2021	2022	2023
(1)	(2)	(3)	(4)	(5)
Anggrek Pot/Pot Orchid	...	180	80	420
Anggrek Potong/Cut Orchid	...	-	-	-
Krisan/Chrysantemum	...	-	-	-
Mawar/Rose	...	16100	375	1010
Sedap Malam/Tuberose	...	-	-	-
Melati/Jasmine	...	715	850	2090
Palem/Palm	...	450	90	550

Catatan/Note: ...

Sumber/Source: Badan Pusat Statistik, Statistik Pertanian Hortikultura SPH-TH/BPS-Statistics Indonesia, Agricultural Statistik for Horticulture SPH-TH

Tabel 5.7
Table

Produksi Buah-Buahan dan Sayuran Tahunan Menurut Jenis Tanaman di Kecamatan Pasar Minggu (kuintal), 2020–2023
Production of Annual Fruits and Vegetables by Kind of Plant in Pasar Minggu District (quintal), 2020–2023

Jenis Tanaman <i>Kind of Plants</i>	2020	2021	2022	2023
(1)	(2)	(3)	(4)	(5)
Buah–Buahan/Fruits:				
Mangga/ <i>Mango</i>	200	50	219	
Durian/ <i>Durian</i>	60	10	63	
Jeruk Siam/ <i>Keprok/Orange/Tangerine</i>	-	-	-	
Pisang/ <i>Banana</i>	400	80	10	
Pepaya/ <i>Papaya</i>	250	28	52	
Salak/ <i>Snakefruit</i>	341	25	75	
Sirsak/ <i>Soursop</i>	91	11	10	
Rambutan/ <i>Rambutan</i>	620	60	90	
Sayuran/Vegetables:				
Melinjo/ <i>Melinjo</i>	-	-	-	
Jengkol/ <i>Jengkol</i>	-	-	-	

Catatan/Note: ...

Sumber/Source: Badan Pusat Statistik, Statistik Pertanian Hortikultura SPH-BST/BPS-Statistics Indonesia, Agricultural Statistic for Horticulture SPH-BST

06



PARIWISATA, TRANSPORTASI, DAN KOMUNIKASI
*TOURISM, TRANSPORTATION, AND
COMMUNICATION*



PENJELASAN TEKNIS

1. Usaha penyediaan akomodasi adalah usaha yang menyediakan pelayanan penginapan yang dapat dilengkapi dengan pelayanan pariwisata lainnya. Usaha penyediaan akomodasi dapat berupa hotel, vila, pondok wisata, bumi perkemahan, persinggahan karavan, dan akomodasi lainnya yang digunakan untuk tujuan pariwisata.
2. Hotel adalah penyediaan akomodasi secara harian berupa kamar-kamar di dalam satu bangunan yang dapat dilengkapi dengan jasa pelayanan makan dan minum, kegiatan hiburan dan atau fasilitas lainnya. Hotel terdiri dari hotel berbintang dan hotel non- bintang.
3. Hotel bintang adalah usaha penyediaan jasa pelayanan penginapan, makan minum serta jasa lainnya bagi umum dengan menggunakan sebagian atau seluruh bangunan. Usaha ini dikelola secara komersial serta memenuhi ketentuan persyaratan sebagai hotel bintang (termasuk berlian) yang ditetapkan dalam surat keputusan instansi yang membinanya. Misalnya hotel bintang lima, hotel bintang empat, dan seterusnya.

TECHNICAL NOTES

1. *The business of providing accommodation is a business that provides specialty services that can be equipped with other tourism services. It includes hotel, villa, cottage, camping, caravan stop, and other accommodation that are used for tourism purposes.*
2. *Hotel is a daily supply of accommodation rooms within a building which can be equipped with eating and drinking services, entertainment activities and/or other facilities. Hotel consists of a classified hotel and a non-classified hotel.*
3. *A star hotel is the business of providing an accommodation, eating and drinking as well as other services for the public by using a building or a part of a building. It is managed commercially and meets specified requirements as a star hotel (including diamonds) set forth in the decree of fostering agency. For example, five star hotel, four star hotel, and so on.*

4. Menurut keputusan Direktorat Jenderal Pariwisata, Pos, dan Telekomunikasi No 22/U/VI/1978 tanggal 12 Juni 1978 klasifikasi hotel dibedakan dengan menggunakan simbol bintang antara 1-5. Semakin banyak bintang yang dimiliki oleh hotel, semakin berkualitas hotel tersebut. Penilaian dilakukan setiap 3 tahun sekali dengan tatacara serta penetaannya dilakukan oleh Direktorat Jenderal Pariwisata.
 5. Hotel Melati menggambarkan hotel yang biasa, grade hotel melati dibawah berada dibawah hotel berbintang. Biasanya hotel melati hanya digunakan sebagai hotel saja tanpa fasilitas tambahan lainnya. Harganya pun relatif lebih murah.
 6. Guest House adalah sejenis akomodasi yang dapat dimiliki oleh suatu perusahaan atau instansi yang diperuntukkan bagi para tamu yang menginap dan mendapatkan pelayanan makanan dan minuman. Dalam pengertian aslinya, guest house merupakan akomodasi yang mempunyai fasilitas sederhana.
 7. Pondok wisata adalah usaha akomodasi jasa pelayanan penginapan bagi umum yang dilakukan perorangan dengan
4. *According to the decision of the Directorate General of Tourism, Post and Telecommunications No. 22/U/VI/1978 dated June 12, 1978, hotel classifications are distinguished by using a star symbol between 1-5. The more stars a hotel has, the higher the quality of the hotel. The assessment is carried out every 3 years with the procedures and arrangements carried out by the Directorate General of Tourism.*
 5. *Budget hotels describe the usual hotels, the lower grade budget hotels are under five-star hotels. Usually jasmine hotels are only used as hotels without other additional facilities. The price is also relatively cheaper.*
 6. *Guest House is a type of accommodation that can be owned by a company or agency that is intended for guests who stay and get food and beverage services In its original sense, a guest house is an accommodation that has simple facilities.*
 7. *Pondok Wisata is an accommodation business for public lodging services carried out by individuals using part of their*

menggunakan sebagian dari tempat tinggalnya dengan pembayaran harian.

residence with daily payments.

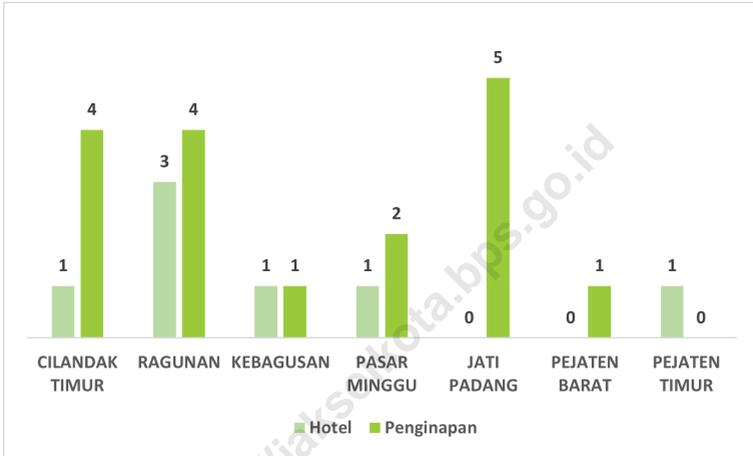
8. Data transportasi dan komunikasi meliputi :
 - a. Panjang Jalan
 - b. Angkutan Darat
 - c. Angkutan Laut
 - d. Pos
 9. Data panjang jalan negara dan jalan provinsi bersumber dari Kementerian Pekerjaan Umum. Sedangkan jalan kabupaten/kota bersumber dari Dinas Pekerjaan Umum Kabupaten/Kota, diolah dari daftar PJ-II/5.
 10. Sumber data transportasi berasal dari masing-masing instansi terkait, dikumpulkan oleh Badan Pusat Statistik (BPS) setiap bulan/tahun.
 11. Kantor Pos adalah pemberi pelayanan pengiriman barang, uang, dsb, dari suatu tempat ke tempat yang lain. Pengguna pelayanan biasanya diharuskan menempel perangko yang cukup pada sampul surat, kartu pos, pos wesel, warkat pos, paket, dsb. Rumah pos berfungsi sama seperti kantor pos dan kantor pos pembantu, bedanya rumah pos biasanya terletak di daerah terpencil.
8. Data on transportations and communications cover:
 - a. Length of Road
 - b. Land Transportation
 - c. Sea Transportation
 - d. Pos
 9. Data on the length of state and provincial roads were taken from the Ministry of Public Works, while the regency/city roads data were taken from Regency Public Works Offices, based on PJ-II/5 questionnaire.
 10. Data on transportations are compiled by the BPS-Statistics Indonesia (BPS). These data are obtained from relevant institutions.
 11. Post office is an establishment dealing with the delivery of goods, letters, money, etc. from one place to another place. Service users usually put postage stamps on the envelope and postcard or are charged with amount of money in obtaining services such as money order, aerogramme, package post, etc. A mailing house has the same function as post office and auxiliary post office. It is usually located in remote areas.

12. Telekomunikasi adalah setiap pemancaran, pengiriman dan atau penerimaan dari setiap informasi dalam bentuk tanda-tanda, isyarat, tulisan, gambar, suara dan bunyi melalui sistem kawat, optik, radio atau sistem elektromagnetik lainnya.
12. Telecommunication includes every transmitting, delivering and or receiving from every information of marking, signal, article, picture, sound and voice through strand of wire system, optic, radio or other electromagnetic system.
13. Jaringan telekomunikasi adalah rangkaian perangkat telekomunikasi dan kelengkapannya yang digunakan dalam bertelekomunikasi.
13. Telecommunication network is peripheral network of telecommunication and its equipment used in the means of telecommunication.

<https://jakselkota.bps.go.id>

Gambar 6.1
Figures

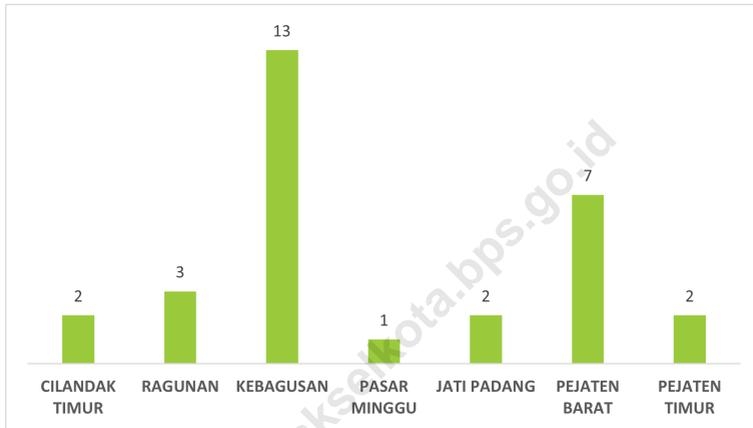
Jumlah Sarana Akomodasi Menurut Kelurahan dan Jenis Akomodasi di Kecamatan Pasar Minggu, 2023
Number of Accomodation Facilities by Kelurahan and Type of Accomodation in Pasar Minggu Subdistrict, 2023



Sumber/Source :

Gambar 6.2
Figures

Jumlah Menara Telepon Seluler Menurut Desa/Kelurahan di Kecamatan Pasar Minggu, 2023
*Number of Base Transceiver Station (BTS) by Villages
Kelurahan in Pasar Minggu Subdistrict, 2023*



Sumber/Source :

6.1 PARIWISATA TOURISM

Tabel 6.1.1 Jumlah Sarana Akomodasi Menurut Desa/Kelurahan dan Jenis Akomodasi di Kecamatan Pasar Minggu, 2023
Number of Accomodation Facilities by Villages/Kelurahan and Type of Accomodation in Pasar Minggu District, 2023

Desa/Kelurahan <i>Village/Kelurahan</i>	Hotel	Penginapan <i>Inn</i>
(1)	(2)	(3)
CILANDAK TIMUR	1	4
RAGUNAN	3	4
KEBAGUSAN	1	1
PASAR MINGGU	1	2
JATI PADANG	0	5
PEJATEN BARAT	0	1
PEJATEN TIMUR	1	0
PASAR MINGGU	7	17

Catatan/Note: ...

Sumber/Source: ...

6.2 TRANSPORTASI TRANSPORTATION

Tabel 6.2.1 Prasarana dan Sarana Transportasi Antardesa/Kelurahan Menurut Desa/Kelurahan di Kecamatan Pasar Minggu, 2023
Inter-Villages/Kelurahan Transportation Infrastructure and Facilities by Villages/Kelurahan in Pasar Minggu District, 2023

Desa/Kelurahan <i>Village/Kelurahan</i>	Jenis Prasarana Transportasi <i>Type of Transportation Infrastructure</i>	Keberadaan Angkutan Umum <i>Availability of Public Transportation</i>
(1)	(2)	(3)
CILANDAK TIMUR	Darat	Ada, dengan trayek tetap
RAGUNAN	Darat	Ada, dengan trayek tetap
KEBAGUSAN	Darat	Ada, dengan trayek tetap
PASAR MINGGU	Darat	Ada, dengan trayek tetap
JATI PADANG	Darat	Ada, dengan trayek tetap
PEJATEN BARAT	Darat	Ada, dengan trayek tetap
PEJATEN TIMUR	Darat	Ada, dengan trayek tetap

Lanjutan Tabel/*Continued Table 6.2.1*

Desa/Kelurahan Village/Kelurahan	Jenis Permukaan Jalan Darat Terluas Type of The Widest Road Surface	Dapat Dilalui Kendaraan Bermotor Roda 4 atau Lebih Passable by Vehicle with 4 or more Wheels
(1)	(4)	(5)
CILANDAK TIMUR	Aspal/beton	Sepanjang tahun
RAGUNAN	Aspal/beton	Sepanjang tahun
KEBAGUSAN	Aspal/beton	Sepanjang tahun
PASAR MINGGU	Aspal/beton	Sepanjang tahun
JATI PADANG	Aspal/beton	Sepanjang tahun
PEJATEN BARAT	Aspal/beton	Sepanjang tahun
PEJATEN TIMUR	Aspal/beton	Sepanjang tahun

Catatan/*Note*: ...Sumber/*Source*: ...

6.3 KOMUNIKASI COMMUNICATION

Tabel 6.3.1 Keberadaan Kantor Pos/Pos Pembantu/Rumah Pos, Pos Keliling, dan Perusahaan/Agen Jasa Ekspedisi Swasta Menurut Desa/Kelurahan di Kecamatan Pasar Minggu, 2023
Number of Post Office/Subsidiary of Post Office, Mobile Portal Service, Private Expedition Service Company by Villages/Kelurahan in Pasar Minggu District, 2023

Desa/Kelurahan <i>Village/Kelurahan</i>	Kantor Pos/Pos Pembantu/Rumah Pos <i>Post Office/Subsidiary of Post Office</i>	Pos Keliling <i>Mobile Portal Service</i>	Perusahaan/Agen Jasa Ekspedisi Swasta <i>Private Expedition Service Company</i>
(1)	(2)	(3)	(4)
CILANDAK TIMUR	Beroperasi	Tidak ada	Beroperasi
RAGUNAN	Beroperasi	Tidak ada	Beroperasi
KEBAGUSAN	Beroperasi	Ada	Beroperasi
PASAR MINGGU	Beroperasi	Tidak ada	Beroperasi
JATI PADANG	Beroperasi	Tidak ada	Beroperasi
PEJATEN BARAT	Beroperasi	Tidak ada	Beroperasi
PEJATEN TIMUR	Beroperasi	Ada	Beroperasi

Catatan/Note: ...

Sumber/Source: ...

Tabel 6.3.2
Table

Jumlah Menara Telepon seluler dan Operator Layanan Komunikasi Telepon Seluler Menurut Desa/Kelurahan di Kecamatan Pasar Minggu, 2023
Number of Base Transceiver Station (BTS) and Cellular Phone Communication Service Operators by Villages/ Kelurahan in Pasar Minggu District, 2023

Desa/Kelurahan Village/Kelurahan	Jumlah Menara Telepon seluler Number of Base Transceiver Station (BTS)	Jumlah Operator Layanan Komunikasi Telepon Seluler Cellular Phone Communication Service Operators
(1)	(2)	(3)
CILANDAK TIMUR	2	6
RAGUNAN	3	5
KEBAGUSAN	13	7
PASAR MINGGU	1	6
JATI PADANG	2	7
PEJATEN BARAT	7	7
PEJATEN TIMUR	2	2
PASAR MINGGU	30	40

Catatan/Note: ...

Sumber/Source: ...

Tabel
Table 6.3.3

**Kekuatan Sinyal Telepon Seluler dan Jenis Sinyal Internet
Telepon Seluler Menurut Desa/Kelurahan di Kecamatan
Pasar Minggu, 2023**
*The Strenght of Cellular Phone Signal by Villages/Kelurahan
in Pasar Minggu District, 2023*

Desa/Kelurahan <i>Village/Kelurahan</i>	Kekuatan Sinyal Telepon Seluler <i>The Strenght of Cellular Phone Signal</i>	Jenis Sinyal Internet Telepon Seluler <i>Type of Cellular Phone Signal</i>
(1)	(2)	(3)
CILANDAK TIMUR	Sinyal sangat kuat	5G / 4G / LTE
RAGUNAN	Sinyal kuat	5G / 4G / LTE
KEBAGUSAN	Sinyal kuat	5G / 4G / LTE
PASAR MINGGU	Sinyal sangat kuat	5G / 4G / LTE
JATI PADANG	Sinyal sangat kuat	5G / 4G / LTE
PEJATEN BARAT	Sinyal sangat kuat	5G / 4G / LTE
PEJATEN TIMUR	Sinyal kuat	5G / 4G / LTE

Catatan/Note: ...

Sumber/Source: ...

07

PERBANKAN, KOPERASI, DAN PERDAGANGAN
BANKING, COOPERATIVE, AND TRADE



PENJELASAN TEKNIS

1. Koperasi adalah badan usaha yang mengorganisir pemanfaatan dan pendayagunaan sumber daya ekonomi para anggotanya atas dasar prinsip-prinsip koperasi dan kaidah usaha ekonomi untuk meningkatkan taraf hidup anggota pada khususnya dan masyarakat daerah kerja pada umumnya.
2. Koperasi Simpan Pinjam (KSP) adalah koperasi yang memiliki usaha tunggal yaitu menampung simpanan anggota dan melayani peminjaman. Anggota yang menabung (menyimpan) akan mendapatkan imbalan jasa dan bagi peminjam dikenakan jasa.
3. Koperasi serba usaha (KSU) adalah koperasi yang bidang usahanya bermacam-macam misalnya unit usaha simpan pinjam, unit pertokoan untuk melayani kebutuhan sehari-hari anggota juga masyarakat.
4. Koperasi pegawai republik Indonesia ini beranggotakan para pegawai negeri, sebelum KPRI koperasi ini bernama Koperasi Pegawai Negeri (KPN). KPRI bertujuan terutama meningkatkan kesejahteraan para pegawai negeri (anggota). KPRI dapat didirikan di lingkup departemen atau instansi.

TECHNICAL NOTES

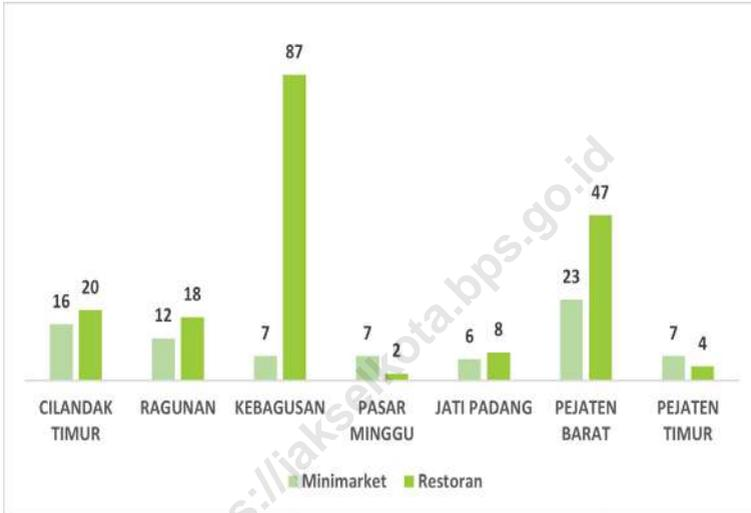
1. *Cooperative is a business entity that organizes the utilization and utilization of the economic resources of its members on the basis of cooperative principles and economic business principles to improve the standard of living of members in particular and the working area community in general.*
2. *Savings and Loans Cooperative (KSP) is a cooperative that has a single business, which is to accommodate members' savings and serve loans. Members who save (save) will get a service fee and the borrower will be charged a service.*
3. *Multipurpose cooperatives (KSU) are cooperatives whose business fields vary, such as savings and loan business units, shopping units to serve the daily needs of members and the community.*
4. *This cooperative for employees of the republic of Indonesia consists of civil servants, before KPRI this cooperative was called the Civil Servant Cooperative (KPN). KPRI aims primarily to improve the welfare of civil servants (members). KPRI can be established within the scope of the department or agency.*

5. Menurut Perda Kota Malang No 12 Tahun 2004 Bab 6 Pasal 10 ayat 1 (satu) bahwa pasar dapat diklasifikasikan sesuai dengan kelengkapan sarana dan prasarana bangunan pasar, jumlah tempat berjualan, lokasi pasar, dan syarat syarat lainnya yang ditentukan Kepala Daerah. Klasifikasi pasar yang dimaksud pada ayat 1 meliputi pasar kelas I, pasar kelas II, pasar kelas III, pasar kelas IV, dan pasar kelas V.
6. Pasar adalah tempat bertemunya penjual dan pembeli untuk melakukan transaksi jual beli barang atau jasa. Pasar memiliki sekurang-kurangnya 3 (tiga) fungsi utama yaitu fungsi distribusi, fungsi pembentukan harga, dan fungsi promosi. Sebagai fungsi distribusi pasar berperan sebagai penyalur barang dan jasa dari produsen ke konsumen melalui transaksi jual beli. Sebagai pembentukan harga di pasar, penjual yang melakukan permintaan atas barang yang dibutuhkan. Sebagai fungsi promosi, pasar dapat digunakan untuk memperkenalkan produk baru dari produsen kepada calon konsumennya.
5. *According to Malang Municipality Regulation No. 12 of 2004 Chapter 6 Article 10 paragraph 1 (one) that the market can be classified according to the completeness of the market building facilities and infrastructure, the number of places to sell, the location of the market, and other conditions determined by the Regional Head. The market classification referred to in paragraph 1 includes a class I market, a class II market, a class III market, a class IV market, and a class V market.*
6. *The market is a place where sellers and buyers meet to make transactions for buying and selling goods or services. The market has at least 3 (three) main functions, namely distribution function, price formation function, and promotion function. As a distribution function, the market acts as a distributor of goods and services from producers to consumers through buying and selling transactions. As a price formation in the market, it is sellers who make requests for the goods needed. As a promotional function, the market can be used to introduce new products from producers to potential consumers.*

Gambar 7.1
Figures

Jumlah Minimarket dan Restoran Menurut Kelurahan dan Jenis Sarana Perdagangan di Kecamatan Pasar Minggu, 2023

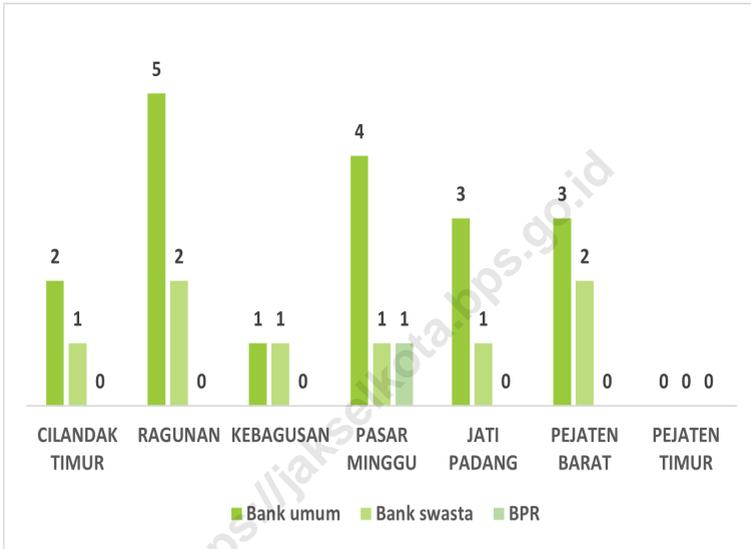
Number of Trade Facilities by Kelurahan and Type of Trade Facilities in Pasar Minggu Subdistrict, 2023



Sumber/Source :

Gambar 7.2
Figures

Banyaknya Sarana Lembaga Keuangan Bank Menurut Kelurahan dan Jenis Bank di Kecamatan Pasar Minggu, 2023
Number of Bank by Kelurahan and TYPe of Bank in Pasar Minggu Subdistrict, 2023



Sumber/Source :

Tabel 7.1
Table

**Banyaknya Sarana Lembaga Keuangan Bank Menurut
Desa/Kelurahan dan Jenis Bank di Kecamatan Pasar
Minggu, 2023**
**Number of Bank by Villages/Kelurahan and Type of Bank in
Pasar Minggu District, 2023**

Desa/Kelurahan Village/Kelurahan	Bank Umum Pemerintah Government Bank	Bank Umum Swasta Private Bank	Bank Perkreditan Rakyat (BPR) Rural Bank
(1)	(2)	(3)	(4)
CILANDAK TIMUR	2	1	0
RAGUNAN	5	2	0
KEBAGUSAN	1	1	0
PASAR MINGGU	4	1	1
JATI PADANG	3	1	0
PEJATEN BARAT	3	2	0
PEJATEN TIMUR	0	0	0
PASAR MINGGU	18	8	1

Catatan/Note: ...

Sumber/Source: ...

Tabel
Table 7.2

**Banyaknya Koperasi Aktif Menurut Menurut Desa/
Kelurahan dan Jenis Koperasi di Kecamatan Pasar Minggu,
2023**
*Number of Cooperative by Villages/Kelurahan and Type of
Cooperative in Pasar Minggu District, 2023*

Desa/Kelurahan <i>Village/Kelurahan</i>	Koperasi Unit Desa (KUD) <i>Village Cooperative Unit</i>	Koperasi Industri Kecil dan Kerajinan Rakyat (Kopinkra) <i>Small Industry and Citizen Handicraft Cooperative</i>
(1)	(2)	(3)
CILANDAK TIMUR	0	0
RAGUNAN	0	0
KEBAGUSAN	0	0
PASAR MINGGU	0	0
JATI PADANG	0	0
PEJATEN BARAT	0	0
PEJATEN TIMUR	0	0
PASAR MINGGU	0	0

Lanjutan Tabel/*Continued Table 7.2*

Desa/Kelurahan Village/Kelurahan	Koperasi Simpan Pinjam (Kospin) Savings and Loan Cooperative	Koperasi Lainnya Other Cooperative
(1)	(4)	(5)
CILANDAKTIMUR	0	2
RAGUNAN	0	0
KEBAGUSAN	0	0
PASAR MINGGU	1	0
JATI PADANG	1	0
PEJATEN BARAT	2	0
PEJATEN TIMUR	0	1
PASAR MINGGU	4	3

Catatan/Note: ...

Sumber/Source: ...

Tabel
Table 7.3

Banyaknya Sarana Perdagangan Menurut Desa/Kelurahan dan Jenis Sarana Perdagangan di Kecamatan Pasar Minggu, 2023
Number of Trade Facilities by Villages/Kelurahan and Type of Trade Facilities in Pasar Minggu District, 2023

Desa/Kelurahan Village/Kelurahan	Kelompok Pertokoan Shopping Complexs	Pasar dengan Bangunan Permanen Markets in Permanent Building	Pasar dengan Bangunan Semi Permanen Market in Semi Permanent Building
(1)	(2)	(3)	(4)
CILANDAK TIMUR		3	-
RAGUNAN		1	1
KEBAGUSAN		-	-
PASAR MINGGU		10	1
JATI PADANG		3	1
PEJATEN BARAT		4	-
PEJATEN TIMUR		-	-
PASAR MINGGU		21	3

Lanjutan Tabel/*Continued Table 7.3*

Desa/Kelurahan Village/Kelurahan	Pasar tanpa Bangunan Market without Permanent Building	Mini Market/ Swalayan/ Supermarket Mini Market/Swalayan/ Supermarket	Restoran/ Rumah Makan Restaurant/ Food Stall
(1)	(5)	(6)	(7)
CILANDAK TIMUR	-	16	20
RAGUNAN	1	12	18
KEBAGUSAN	-	7	87
PASAR MINGGU	-	7	2
JATI PADANG	-	6	8
PEJATEN BARAT	-	23	47
PEJATEN TIMUR	1	7	4
PASAR MINGGU	2	78	186

Catatan/Note: ...

Sumber/Source: ...

<https://jakselkota.bps.go.id>

DAFTAR PUSTAKA/BIBLIOGRAPHY

Direktorat Jenderal Hortikultura & Badan Pusat Statistik. 2022. *Pedoman Statistik Pertanian Hortikultura (SPH)*. Jakarta: Kementerian Pertanian.

Direktorat Statistik Ketahanan Sosial. 2021. *Buku 3: Konsep dan Definisi Podes 2021*. Jakarta: Badan Pusat Statistik.

.....

.....

<https://jakselkota.bps.go.id>

ST 2023
SENSUS PERTANIAN

BerAKHLAK
Berorientasi Pelayanan Akuntabel Kompeten
Harmonis Loyal Adaptif Kolaboratif

**#bangga
melayani
bangsa**

DATA

MENCERDASKAN BANGSA

— *Enlighten The Nation* —



**BADAN PUSAT STATISTIK
KOTA JAKARTA SELATAN
BPS-STATISTICS JAKARTA SELATAN MUNICIPALITY**

Jl. Tanjung Barat Raya No. 65 Pejaten Timur, Pasar Minggu, Jakarta Selatan
Telp.: 021 27872810 Fax.: 021 27872812
Homepage: <http://jakselkota.bps.go.id>, E-mail: bps3171@bps.go.id