

KECAMATAN GEMUH DALAM ANGKA



2

0



1

8



**BADAN PUSAT STATISTIK
KABUPATEN KENDAL**

GEMUH DALAM ANGKA 2018
GEMUH IN FIGURES 2018

ISSN : 0852 - 0235

Nomor Publikasi/ *Publication Number* : 33241701

Nomor Katalog BPS/ *Catalog Number of BPS* : 1102001.3324110

Ukuran Buku/ *Book Size* : 21 x 15 cm

Jumlah Halaman/ *Number of Page* : x + 99 Halaman/ Pages

Naskah/ *Manuscript* :
Plt. Koordinator Statistik Kecamatan Gemuh
District Statistical Officer Gemuh

Diterbitkan Oleh/ *Published By* :
BPS Kabupaten Kendal

Boleh dikutip dengan menyebutkan sumbernya/
May be cited with the reference of the source

KATA SAMBUTAN

Assalamu'alaikum Wr.Wb..

Alhamdulillah, segala puji bagi Allah SWT akhirnya buku *KECAMATAN GEMUH DALAM ANGKA 2018* ini dapat terbit sesuai jadwal. Ucapan terima kasih yang tak terhingga Saya ucapkan kepada Plh. Koordinator Statistik Kecamatan Gemuh yang telah berupaya maksimal menyusun buku ini.

Buku ini merupakan sumber data dan informasi yang sangat penting dalam perencanaan pembangunan, utamanya yang berkaitan dengan kondisi sosial, ekonomi, dan berbagai hal lainnya.

Semoga buku ini dapat dijadikan sumber data dan informasi dalam pelaksanaan tugas baik di bidang pemerintahan, pembangunan, maupun kemasyarakatan di era sekarang ini.

Akhirnya, semoga buku ini benar-benar dapat dimanfaatkan oleh semua pihak, dalam rangka lebih memacu perkembangan pembangunan di Kecamatan Gemuh.

Wassalamu'alaikum Wr. Wb.

Kendal, September 2018
Kepala BPS Kabupaten Kendal,



Dra. Ummi Hastuti, M.Si
NIP. 19660424 199403 2 003

KATA PENGANTAR

Publikasi Kecamatan Gemuh Dalam Angka 2018 merupakan publikasi yang diterbitkan oleh Badan Pusat Statistik Kabupaten Kendal. Publikasi ini berisi berbagai data dan informasi terpilih seputar Kecamatan Gemuh untuk membantu pengguna data memahami perkembangan pembangunan serta potensi yang ada di Kecamatan Gemuh.

Publikasi Kecamatan Gemuh Dalam Angka 2018 merupakan publikasi yang terbit secara rutin setiap tahun. Analisis yang disajikan berupa analisis sederhana.

Semoga publikasi ini bermanfaat bagi para pengguna data sekaligus dapat memperkaya akan kebutuhan data statistik di Kecamatan Gemuh.

Akhirnya, Saya ucapkan terima kasih yang sebesar-besarnya kepada semua pihak yang telah membantu dalam penerbitan publikasi ini. Saran yang konstruktif sangat kami harapkan demi perbaikan publikasi di masa yang akan datang.

Gemuh, Juni 2018
Koordinator Statistik Kecamatan
Gemuh



Zuliya Ismawati, A.Md
NIP. 19880110 201003 2 001

DAFTAR ISI

	Halaman
Bab I Geografis	1
Bab II Pemerintahan	16
Bab III Kependudukan	26
Bab IV Sosial	46
Bab V Pertanian	77
Bab VI Keuangan	93

DAFTAR TABEL

	Halaman
BAB I. GEOGRAFIS	
Tabel 1.1.	Letak Geografis Wilayah Kecamatan Gemuh 3
Tabel 1.2.	Luas Wilayah Menurut Desa Tahun 2017 4
Tabel 1.3.	Jarak Kantor Desa ke Ibu Kota Kecamatan Gemuh Tahun 2016 5
Tabel 1.4.	Luas Wilayah Kecamatan Gemuh Menurut Jenis Penggunaan Tahun 2017 6
Tabel 1.5.	Luas Lahan Sawah Menurut Desa dan Jenis Pengairannya (Hektar) Tahun 2017 7
Tabel 1.6.	Luas Lahan Bukan Sawah Menurut Desa dan Jenisnya (Hektar) Tahun 2017 9
Tabel 1.7.	Luas Lahan Bukan Pertanian Menurut Desa dan Jenisnya (Hektar) Tahun 2017 12
Tabel 1.8.	Banyaknya Hari Hujan Menurut Bulan Tahun 2015 - 2017 13
Tabel 1.9.	Banyaknya Curah Hujan Menurut Bulan Tahun 2015 - 2017 14
BAB II. PEMERINTAHAN	
Tabel 2.1.	Banyaknya Dusun/Dukuh, Rukun Warga (RW), dan Rukun Tetangga (RT) Menurut Desa Tahun 2017 18
Tabel 2.2.	Banyaknya Balai Desa dan Kantor Desa Tahun 2017 19
Tabel 2.3.	Banyaknya Perangkat Desa Menurut Desa Tahun 2017 20
Tabel 2.4.	Banyaknya Surat Pemberitahuan Pajak Terutang (SPPT) Menurut Desa Tahun 2015 - 2017 23
Tabel 2.5.	Pemasukan Pajak Bumi dan Bangunan (PBB) Menurut Desa Tahun 2015 - 2017 24
BAB III. KEPENDUDUKAN	
Tabel 3.1.	Jumlah Penduduk Menurut Jenis Kelamin Tahun 2007- 28

	Halaman
	2017
Tabel 3.2.	Jumlah Penduduk Menurut Jenis Kelamin dan Sex Rasio Dirinci Per Desa Tahun 2017 29
Tabel 3.3.	Jumlah Penduduk, Rumah Tangga, dan Rata - rata Anggota Rumah Tangga Menurut Desa Tahun 2017 30
Tabel 3.4.	Luas Wilayah, Jumlah Penduduk, dan Kepadatan Penduduk Menurut Desa Tahun 2017 31
Tabel 3.5.	Laju Pertumbuhan Penduduk Menurut Desa Tahun 2015 - 2017 32
Tabel 3.6.	Jumlah Penduduk Menurut Kelompok Umur dan Jenis Kelamin Tahun 2017 33
Tabel 3.7.	Jumlah Penduduk Menurut Kelompok Umur dan Jenis Kelamin Tahun 2017 34
Tabel 3.8.	Jumlah Penduduk Menurut Kelompok Umur dan Jenis Kelamin Tahun 2017 35
Tabel 3.9.	Banyaknya Akseptor KB Aktif Menurut Desa dan Jenis Kontrasepsi Tahun 20167 36
Tabel 3.10.	Banyaknya Pemeluk Agama Menurut Desa Tahun 2017 39
Tabel 3.11.	Banyaknya Tempat Ibadah Menurut Desa Tahun 2017 41
Tabel 3.12.	Banyaknya Calon Jamaah Haji Menurut Desa Tahun 2015 - 2017 42
Tabel 3.13.	Banyaknya Nikah, Talak, Cerai, dan Rujuk Menurut Desa Tahun 2017 43
Tabel 3.14.	Laporan Perkembangan Kegunaan Tanah Wakaf Menurut Desa Tahun 2017 44
 BAB IV. SOSIAL	
Tabel 4.1.	Rasio Murid – Sekolah dan Rasio Murid - Guru Taman Kanak-Kanak (TK) Menurut Desa Tahun 2017 48
Tabel 4.2.	Rasio Murid – Sekolah dan Rasio Murid - Guru Sekolah Dasar Negeri (SDN) Menurut Desa Tahun 2017 49
Tabel 4.3.	Rasio Murid – Sekolah dan Rasio Murid - Guru Sekolah Dasar (SD) Swasta Menurut Desa Tahun 2017 50

	Halaman	
Tabel 4.4.	Rasio Murid – Sekolah dan Rasio Murid - Guru Madrasah Ibtidaiyah (MI) Menurut Desa Tahun 2017	51
Tabel 4.5.	Rasio Murid – Sekolah dan Rasio Murid - Guru Sekolah Menengah Pertama Negeri Menurut Desa Tahun 2017	52
Tabel 4.6.	Rasio Murid – Sekolah dan Rasio Murid - Guru Sekolah Menengah Pertama Swasta Menurut Desa Tahun 2017	53
Tabel 4.7.	Rasio Murid – Sekolah dan Rasio Murid - Guru Madrasah Tsanawiyah (MTS) Menurut Desa Tahun 2017	54
Tabel 4.8.	Rasio Murid – Sekolah dan Rasio Murid - Guru Sekolah Menengah Atas Negeri(SMAN) Menurut Desa Tahun 2017	55
Tabel 4.9.	Rasio Murid – Sekolah dan Rasio Murid - Guru Sekolah Menengah Atas (SMA) Swasta Menurut Desa Tahun 2017	56
Tabel 4.10.	Rasio Murid – Sekolah dan Rasio Murid - Guru Sekolah Menengah Kejuruan Negeri (SMKN) Menurut Desa Tahun 2017	57
Tabel 4.11.	Rasio Murid – Sekolah dan Rasio Murid - Guru Sekolah Menengah Kejuruan (SMK) Swasta Menurut Desa Tahun 2017	58
Tabel 4.12.	Rasio Murid – Sekolah dan Rasio Murid - Guru Madrasah Aliyah (MA) Menurut Desa Tahun 2017	59
Tabel 4.13.	Banyaknya Tenaga Kesehatan Menurut Desa Tahun 2017	60
Tabel 4.14.	Banyaknya Fasilitas Kesehatan Menurut Desa Tahun 2017	61
Tabel 4.15.	Banyaknya Keluarga Menurut Desa dan Jenis Tahapan Tahun 2017	64
Tabel 4.16.	Banyaknya Penderita Cacat Menurut Desa dan Jenis Cacat Tahun 2017	65
Tabel 4.17.	Banyaknya Penyandang Sosial Menurut Desa dan Jenis Penyandang Sosial Tahun 2017	67
Tabel 4.18.	Banyaknya Lapangan Olahraga Menurut Desa Tahun 2017	69

	Halaman
Tabel 4.19. Jumlah Bantuan Program Keluarga Harapan (PKH) Tahap I Menurut Desa Tahun 2017	70
Tabel 4.20. Jumlah Bantuan Program Keluarga Harapan (PKH) Tahap II Menurut Desa Tahun 2017	71
Tabel 4.21. Jumlah Bantuan Program Keluarga Harapan (PKH) Tahap III Menurut Desa Tahun 2017	72
Tabel 4.22. Jumlah Bantuan Program Keluarga Harapan (PKH) Tahap IV Menurut Desa Tahun 2017	73
Tabel 4.23. Banyaknya Rumah Tangga Sasaran Hasil Pendataan	74
Tabel 4.24. Jumlah Penerima Program Raskin Tahun 2016 - 2017	75
 BAB V. PERTANIAN	
Tabel 5.1. Realisasi Luas Panen dan Produksi Padi Sawah Tahun 2017	79
Tabel 5.2. Realisasi Luas Panen dan Produksi Padi Gogo Tahun 2017	80
Tabel 5.3. Realisasi Luas Panen dan Produksi Jagung Tahun 2107	81
Tabel 5.4. Realisasi Luas Panen dan Produksi Kedelai Tahun 2017	82
Tabel 5.5. Realisasi Luas Panen dan Produksi Kacang hijau Tahun 2107	83
Tabel 5.6. Produksi Tanaman Holtikultura Tahunan menurut Komoditas Tahun 2017	84
Tabel 5.7. Produksi Tanaman Holtikultura Semusim menurut Komoditas Tahun 2017	85
Tabel 5.8. Luas Areal dan produksi tanaman perkebunan menurut komoditas tahun 2017	86
Tabel 5.9. Produksi dan nilai produksi perikanan menurut komoditas Tahun 2017	87
Tabel 5.10. Populasi Ternak Menurut Desa Tahun 2017	88
 BAB VI. KEUANGAN	
Tabel 6.1. Banyaknya Bank Menurut Desa Tahun 2017	95
Tabel 6.2. Banyaknya Lembaga Keuangan Bukan Bank Menurut Desa Tahun 2017	96
Tabel 6.3. Banyaknya Pasar Menurut Desa Tahun 2017	97

Tabel 6.4.	Jumlah Dana Desa Yang Bersumber Dari APBN Dirinci Per Desa Tahun Anggaran 2017
------------	--

98

<https://kendalkab.bps.go.id>

DAFTAR GRAFIK

		Halaman
Grafik 1.	Perbandingan Luas Wilayah Kecamatan Gemuh Menurut Jenis Penggunaan Tahun 2017	15
Grafik 2.	Banyaknya Perangkat Desa Tahun 2017	25
Grafik 3.	Penduduk Kecamatan Gemuh Menurut Kelompok Umur dan Jenis Kelamin Tahun 2017	45
Grafik 4.	Perbandingan Jumlah Murid di Kecamatan Gemuh Tahun 2016/7	76
Grafik 5.	Jumlah Ternak Menurut Jenisnya Tahun 2017	92
Grafik 6.	Jumlah Dana Desa Menurut Desa Tahun 2017 (Ribu Rupiah)	99

BAB I GEOGRAFIS

Batas
wilayah



Letak Astronomis

$6^{\circ}56'19''$ LS - $7^{\circ}3'29''$ LS

$110^{\circ}5'17''$ BT - $110^{\circ}09'06''$ BT

- Rata-rata hari hujan sebanyak **10** hari
- Rata-rata curah hujan per hari sebesar **20,75 mm/hari**



BAB I. GEOGRAFIS

Kabupaten Kendal terdiri dari 20 kecamatan yang mana salah satunya adalah Kecamatan Gemuh. Wilayah Kecamatan Gemuh seluruhnya merupakan daratan dengan ketinggian tanah ± 15 meter di atas permukaan laut dan berbatasan langsung dengan Kecamatan Cepiring dan Kecamatan Kangkung di sebelah utara. Selanjutnya, di sebelah selatan berbatasan dengan Kecamatan Patean, sebelah barat berbatasan dengan Kecamatan Ringinarum dan Kecamatan Rowosari, dan sebelah timur berbatasan dengan Kecamatan Pegandon.

Secara administratif, Kecamatan Gemuh terdiri dari 16 desa dengan desa terjauh dari ibukota kecamatan adalah Desa Jenarsari, dengan jarak 8,10 Km dari ibukota kecamatan sedangkan desa terdekat adalah Desa Gemuhblanten yang merupakan desa tempat ibukota Kecamatan Gemuh. Secara total, luas wilayah Kecamatan Gemuh mencapai 38,17 Km² dengan komposisi terbesar 55,46 persennya merupakan lahan bukan pertanian (rumah/bangunan, hutan negara, rawa-rawa dan lainnya). Selebihnya sebesar 38,3 persen atau 14,62 Km² digunakan untuk lahan sawah dan 6,24 persennya atau sebesar 2,38 Km² digunakan untuk lahan pertanian bukan sawah (ladang, hutan, kebun, dan lainnya)

Dilihat dari iklim dan cuaca, rata-rata curah hujan di wilayah Kecamatan Gemuh tahun 2017 ini lebih rendah dibandingkan tahun lalu, yaitu sekitar 202 mm dengan rata-rata hari hujan sebanyak 10 hari. Selama tahun 2017, curah hujan tertinggi terjadi di bulan Februari dengan rata-rata curah hujan per hari sebesar 20,75 mm/hari.

Tabel 1.1. Letak Geografis Wilayah Kecamatan Gemuh

Letak dan Luas	Uraian
(1)	(2)
1. Letak	6 ⁰ 56' 19" LS - 7 ⁰ 3' 29" LS 110 ⁰ 5' 17" BT - 110 ⁰ 09' 06" BT
2. Luas	38,17 Km ²
3. Letak Di Atas Permukaan Laut	15 meter dpl
4. Batas Wilayah	
Sebelah Utara	: Kec. Cepiring dan Kec. Kangkung
Sebelah Selatan	: Kecamatan Patean
Sebelah Timur	: Kecamatan Pegandon
Sebelah Barat	: Kec. Ringinarum dan Kec. Rowosari

Sumber data: Kantor Kecamatan Gemuh

Tabel 1.2. Luas Wilayah Menurut Desa Tahun 2017

Desa/Kelurahan	Luas Wilayah (Km²)	Persentase (%)
(1)	(2)	(3)
01. Sojomerto	9.99	26.18
02. Triharjo	7.83	20.52
03. Cepokomulyo	1.66	4.34
04. Galih	0.95	2.49
05. Pamriyan	0.87	2.27
06. Jenarsari	2.20	5.77
07. Poncorejo	2.20	5.77
08. Gebang	1.44	3.78
09. Krompaan	0.73	1.90
10. Sedayu	0.94	2.47
11. Gemuhblanten	0.94	2.46
12. Tamangede	1.18	3.10
13. Lumansari	1.51	3.95
14. Johorejo	1.15	3.00
15. Tlahab	1.43	3.76
16. Pucangrejo	3.15	8.26
Jumlah	38.17	100.00

Sumber data: Kantor Kecamatan Gemuh

Tabel 1.3. Jarak Kantor Desa ke Ibu Kota Kecamatan Gemuh Tahun 2017

Desa/Kelurahan	Jarak (Km)
(1)	(2)
01. Sojomerto	7.50
02. Triharjo	4.70
03. Cepokomulyo	3.50
04. Galih	2.70
05. Pamriyan	1.70
06. Jenarsari	8.10
07. Poncorejo	2.60
08. Gebang	1.60
09. Krompaan	0.80
10. Sedayu	1.50
11. Gemuhblanten	0.50
12. Tamangede	1.10
13. Lumansari	3.60
14. Johorejo	4.20
15. Tlahab	5.10
16. Pucangrejo	6.70

Sumber data: Kantor Kecamatan Gemuh

Tabel 1.4. Luas Wilayah Kecamatan Gemuh Menurut Jenis Penggunaan Tahun 2017

Jenis Penggunaan	Luas (Km ²)	Persentase (%)
(1)	(2)	(3)
1. Lahan Sawah	14.62	38.30
2. Lahan Bukan Sawah	2.38	6.24
3. Lahan Bukan Pertanian	21.17	55.46
Jumlah	38.17	100.00

Sumber data: Kecamatan Gemuh

Tabel 1.5. Luas Lahan Sawah Menurut Desa dan Jenis Pengairannya (Hektar) Tahun 2017

Desa/Kelurahan	Lahan Sawah Irigasi				
	Irigasi Teknis	Irigasi Setengah Teknis	Irigasi Sederhana	Irigasi Desa	
(1)	(2)	(3)	(4)	(5)	
01. Sojomerto	155.15	0.00	0.00	0.00	
02. Triharjo	94.68	0.00	0.00	0.00	
03. Cepokomulyo	82.32	0.00	0.00	0.00	
04. Galih	56.62	0.00	0.00	0.00	
05. Pamriyan	48.00	0.00	0.00	0.00	
06. Jenarsari	102.67	0.00	0.00	0.00	
07. Poncorejo	154.62	0.00	0.00	0.00	
08. Gebang	99.44	0.00	0.00	0.00	
09. Krompaan	49.06	0.00	0.00	0.00	
10. Sedayu	41.60	0.00	0.00	0.00	
11. Gemuhblanten	38.59	0.00	0.00	0.00	
12. Tamangede	62.37	0.00	0.00	0.00	
13. Lumansari	108.64	0.00	0.00	0.00	
14. Johorejo	80.26	0.00	0.00	0.00	
15. Tlahab	97.89	0.00	0.00	0.00	
16. Pucangrejo	190.17	0.00	0.00	0.00	
Jumlah	2017	1,462.08	0.00	0.00	0.00
	2016	1,462.08	0.00	0.00	0.00
	2015	1,462.08	0.00	0.00	0.00

Sumber data: Kecamatan Gemuh

Tabel 1.5. Lanjutan

(Ha)

Desa/Kelurahan	Lahan Sawah Non Irigasi			
	Tadah Hujan	Rawa Pasang Surut	Rawa Lebak	
(1)	(6)	(7)	(8)	
01. Sojomerto	0.00	0.00	0.00	
02. Triharjo	0.00	0.00	0.00	
03. Cepokomulyo	0.00	0.00	0.00	
04. Galih	0.00	0.00	0.00	
05. Pamriyan	0.00	0.00	0.00	
06. Jenarsari	0.00	0.00	0.00	
07. Poncorejo	0.00	0.00	0.00	
08. Gebang	0.00	0.00	0.00	
09. Krompaan	0.00	0.00	0.00	
10. Sedayu	0.00	0.00	0.00	
11. Gemuhblanten	0.00	0.00	0.00	
12. Tamangede	0.00	0.00	0.00	
13. Lumansari	0.00	0.00	0.00	
14. Johorejo	0.00	0.00	0.00	
15. Tlahab	0.00	0.00	0.00	
16. Pucangrejo	0.00	0.00	0.00	
Jumlah	2017	0.00	0.00	0.00
	2016	0.00	0.00	0.00
	2015	0.00	0.00	0.00

Sumber data: Kecamatan Gemuh

Tabel 1.6. Luas Lahan Bukan Sawah Menurut Desa dan Jenisnya (Hektar) Tahun 2017

Desa/Kelurahan	Lahan Pertanian Bukan Sawah			
	Tegal/Kebun	Ladang/Huma	Perkebunan	
(1)	(2)	(3)	(4)	
01. Sojomerto	22.47	0.00	0.00	
02. Triharjo	52.54	0.00	0.00	
03. Cepokomulyo	27.00	0.00	0.00	
04. Galih	0.83	0.00	0.00	
05. Pamriyan	1.26	0.00	0.00	
06. Jenarsari	60.82	0.00	0.00	
07. Poncorejo	19.23	0.00	0.00	
08. Gebang	0.00	0.00	0.00	
09. Krompaan	0.00	0.00	0.00	
10. Sedayu	0.00	0.00	0.00	
11. Gemuhblanten	2.52	0.00	0.00	
12. Tamangede	0.00	0.00	0.00	
13. Lumansari	5.00	0.00	0.00	
14. Johorejo	0.00	0.00	0.00	
15. Tlahab	0.00	0.00	0.00	
16. Pucangrejo	46.31	0.00	0.00	
Jumlah	2017	237.98	0.00	0.00
	2016	237.98	0.00	0.00
	2015	237.98	0.00	0.00

Sumber data: Kecamatan Gemuh

Tabel 1.6. Lanjutan

(Ha)

Desa/Kelurahan	Lahan Pertanian Bukan Sawah			
	Hutan Rakyat	Padang Penggembalaan	Hutan Negara	
(1)	(5)	(6)	(7)	
01. Sojomerto	0.00	0.00	682.40	
02. Triharjo	0.00	0.00	568.30	
03. Cepokomulyo	0.00	0.00	0.00	
04. Galih	0.00	0.00	0.00	
05. Pamriyan	0.00	0.00	0.00	
06. Jenarsari	0.00	0.00	0.00	
07. Poncorejo	0.00	0.00	0.00	
08. Gebang	0.00	0.00	0.00	
09. Krompaan	0.00	0.00	0.00	
10. Sedayu	0.00	0.00	0.00	
11. Gemuhblanten	0.00	0.00	0.00	
12. Tamangede	0.00	0.00	0.00	
13. Lumansari	0.00	0.00	0.00	
14. Johorejo	0.00	0.00	0.00	
15. Tlahab	0.00	0.00	0.00	
16. Pucangrejo	0.00	0.00	0.00	
Jumlah	2017	0.00	0.00	1,250.70
	2016	0.00	0.00	1,250.70
	2015	0.00	0.00	1,250.70

Sumber data: Kecamatan Gemuh

Tabel 1.6. Lanjutan

(Ha)

Desa/Kelurahan	Lahan Pertanian Bukan Sawah		
	Sementara Tidak Diusahakan	Kolam/ Tebat/ Empang	Lainnya
(1)	(8)	(9)	(10)
01. Sojomerto	0.00	0.00	0.00
02. Triharjo	0.00	0.00	0.00
03. Cepokomulyo	0.00	0.00	0.00
04. Galih	0.00	0.00	0.00
05. Pamriyan	0.00	0.00	0.00
06. Jenarsari	0.00	0.00	0.00
07. Poncorejo	0.00	0.00	0.00
08. Gebang	0.00	0.00	0.00
09. Krompaan	0.00	0.00	0.00
10. Sedayu	0.00	0.00	0.00
11. Gemuhblanten	0.00	0.00	0.00
12. Tamangede	0.00	0.00	0.00
13. Lumansari	0.00	0.00	0.00
14. Johorejo	0.00	0.00	0.00
15. Tlahab	0.00	0.00	0.00
16. Pucangrejo	0.00	0.00	0.00
Jumlah	2017	0.00	0.00
	2016	0.00	0.00
	2015	0.00	0.00

Sumber data: Kecamatan Gemuh

Tabel 1.7. Luas Lahan Bukan Pertanian Menurut Desa dan Jenisnya (Hektar) Tahun 2017

Desa/Kelurahan	Lahan Bukan Pertanian			
	Rumah, Bangunan	Rawa-Rawa	Lainnya	
(1)	(2)	(3)	(4)	
01. Sojomerto	131.47	0.00	7.90	
02. Triharjo	63.23	0.00	4.50	
03. Cepokomulyo	52.16	0.00	4.08	
04. Galih	30.06	0.00	7.42	
05. Pamriyan	32.60	0.00	4.91	
06. Jenarsari	50.13	0.00	6.49	
07. Poncorejo	44.22	0.00	2.04	
08. Gebang	35.22	0.00	9.60	
09. Krompaan	21.52	0.00	2.00	
10. Sedayu	49.86	0.00	2.92	
11. Gemuhblanten	46.99	0.00	5.70	
12. Tamangede	51.50	0.00	4.31	
13. Lumansari	33.36	0.00	3.60	
14. Johorejo	31.47	0.00	2.77	
15. Tlahab	42.95	0.00	2.56	
16. Pucangrejo	75.45	0.00	3.35	
Jumlah	2017	792.19	0.00	74.15
	2016	792.19	0.00	74.15
	2015	792.19	0.00	74.15

Sumber data: Kecamatan Gemuh

Tabel 1.8. Rata-rata banyaknya Hari Hujan Menurut Bulan Tahun 2015 - 2017

(Hari)

Bulan	2015	2016	2017
(1)	(2)	(3)	(4)
01. Januari	15	11	21
02. Pebruari	12	19	20
03. Maret	12	6	9
04. April	9	14	10
05. Mei	5	8	6
06. Juni	2	9	5
07. Juli	0	10	4
08. Agustus	1	6	1
09. September	0	10	4
10. Oktober	0	10	7
11. November	6	14	15
12. Desember	10	16	17
Kecamatan Gemuh	6	11	10

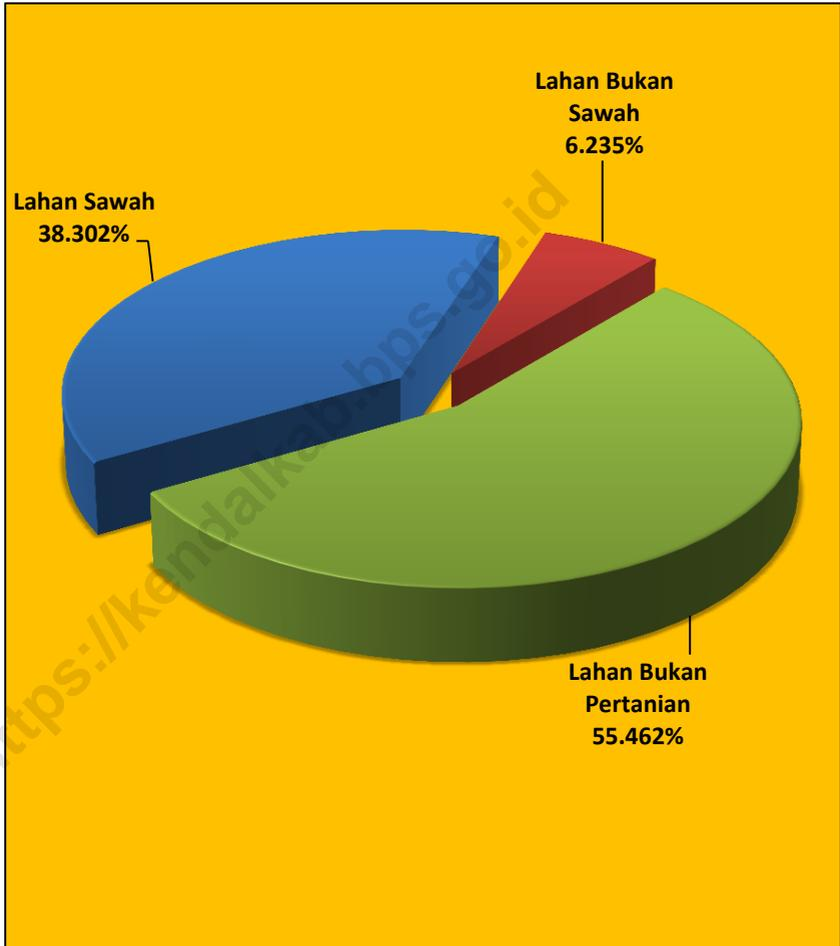
Sumber data: Pengairan Ranting Kecamatan Gemuh

Tabel 1.9. Banyaknya Curah Hujan Menurut Bulan Tahun 2015 - 2017

(mm)			
Bulan	2015	2016	2017
(1)	(2)	(3)	(4)
01. Januari	293	307	428
02. Pebruari	321	460	415
03. Maret	211	135	189
04. April	179	289	135
05. Mei	126	185	173
06. Juni	32	275	107
07. Juli	0	268	50
08. Agustus	5	90	1
09. September	0	261	96
10. Oktober	0	188	135
11. November	114	267	363
12. Desember	164	269	326
Kecamatan Gemuh	120	249	202

Sumber data: Pengairan Ranting Kecamatan Gemuh

Grafik 1. Perbandingan Luas Wilayah Kecamatan Gemuh Menurut Jenis Penggunaan Tahun 2017



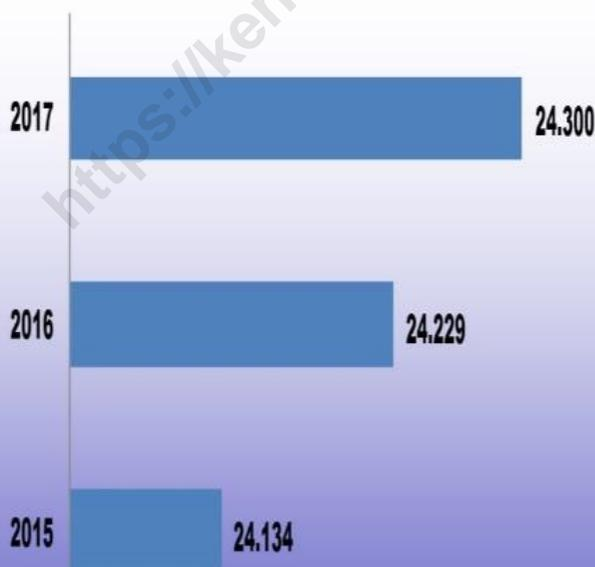
BAB II

PEMERINTAHAN



- ** Jumlah Dusun : 57
- ** Jumlah RW : 78
- ** Jumlah RT : 323

Banyaknya Surat Pemberitahuan Pajak Terutang (SPPT)



Pemasukan PBB
794.964.977
[79,99 %]

Tamangede
52.678.015
[93,33 %]

Gebang
29.888.684
[62,36 %]

BAB II. PEMERINTAHAN

Secara administratif, Kecamatan Gemuh dibagi kedalam enam belas desa dengan ibukota kecamatan terdapat di Desa Gemuhblanten. Adapun kondisi pada tahun 2017 memperlihatkan terjadi peningkatan jumlah Rukun Tetangga (RT) dari yang semula sebanyak 316 RT menjadi 323 RT. Jumlah dusun/dukuh juga mengalami peningkatan, dari 50 menjadi 57 di tahun 2017. Sedangkan untuk Rukun Warga (Rw) di tahun 2017 tidak mengalami perubahan dimana masih terdapat sebanyak 78 RW. Sementara itu, jumlah aparat pemerintah desa di wilayah Kecamatan Gemuh pada tahun 2017 mengalami perubahan yang berdasarkan SK SOTK PERBUP NO 80 TAHUN 2016 tercatat sebanyak 148 orang yang terdiri dari 16 kepala desa, 16 sekdes, 12 kaur TU dan umum, 16 kaur keuangan, 7 kaur Perencanaan, 10 Kaur Pemerintahan, 13 Kasi pelayanan, 13 Kasi Kesejahteraan, dan 37 Kepala Dusun.

Banyaknya Surat Pemberitahuan Pajak Terutang (SPPT) tahun 2017 sebanyak 24.300 lembar, mengalami peningkatan dibandingkan tahun lalu yang berjumlah 24.229 lembar. Sama halnya dengan pemasukan PBB Tahun 2017 juga mengalami peningkatan menjadi 606,66 juta rupiah. Pendapatan pajak tersebut berasal dari sekitar 79,99 persen wajib pajak dengan total target penerimaan pajak sebesar 993,861 juta rupiah.

Untuk tahun 2017 Desa Tamangede menjadi desa yang berhasil merealisasikan pajak terbesar sebanyak 93,33 persen, disusul oleh Desa Lumansari dengan realisasi pajak terbesar kedua yaitu sebesar 91,14 persen. Sementara itu, Desa Gebang menjadi desa dengan penerimaan pajak terencah yang hanya mencapai 62,36 persen.

Tabel 2.1. Banyaknya Dusun/Dukuh, Rukun Warga (RW), dan Rukun Tetangga (RT) Menurut Desa Tahun 2017

Desa/Kelurahan	Dusun/ Dukuh	Rukun Warga (RW)	Rukun Tetangga (RT)	
(1)	(2)	(3)	(4)	
01. Sojomerto	8	8	37	
02. Triharjo	3	5	25	
03. Cepokomulyo	3	8	32	
04. Galih	2	3	16	
05. Pamriyan	3	3	15	
06. Jenarsari	3	5	23	
07. Poncorejo	7	8	19	
08. Gebang	3	8	23	
09. Krompaan	1	5	13	
10. Sedayu	1	4	12	
11. Gemuhblanten	3	3	20	
12. Tamangede	7	4	25	
13. Lumansari	3	3	19	
14. Johorejo	2	2	10	
15. Tlahab	2	3	13	
16. Pucangrejo	6	6	21	
Jumlah				
	2017	57	78	323
	2016	50	78	316
	2015	50	78	318

Sumber data: Kantor Kecamatan Gemuh

Tabel 2.2. Banyaknya Balai Desa dan Kantor Desa Tahun 2017

Desa/Kelurahan	Balai Desa	Kantor Desa
(1)	(2)	(3)
01. Sojomerto	1	1
02. Triharjo	1	1
03. Cepokomulyo	1	1
04. Galih	1	1
05. Pamriyan	1	1
06. Jenarsari	1	1
07. Poncorejo	1	1
08. Gebang	1	1
09. Krompaan	1	1
10. Sedayu	1	1
11. Gemuhblanten	1	1
12. Tamangede	1	1
13. Lumansari	1	1
14. Johorejo	1	1
15. Tlahab	1	1
16. Pucangrejo	1	1
Jumlah		
	2017	16
	2016	16
	2015	16

Sumber data: Kantor Kecamatan Gemuh

Tabel 2.3. Banyaknya Perangkat Desa Menurut Desa Tahun 2017 Berdasarkan SK SOTK PERBUP NO 80 TAHUN 2016

Desa/Kelurahan	Kepala Desa	Sekretaris Desa	Kaur TU dan Umum
(1)	(2)	(3)	(4)
01. Sojomerto	1	1	1
02. Triharjo	1	1	1
03. Cepokomulyo	1	1	1
04. Galih	1	1	1
05. Pamriyan	1	1	1
06. Jenarsari	1	1	1
07. Poncorejo	1	1	1
08. Gebang	1	1	0
09. Krompaan	1	1	0
10. Sedayu	1	1	0
11. Gemuhblanten	1	1	1
12. Tamangede	1	1	1
13. Lumansari	1	1	1
14. Johorejo	1	1	0
15. Tlahab	1	1	1
16. Pucangrejo	1	1	1
Jumlah	16	16	12

Sumber data: Kantor Kecamatan Gemuh

Tabel 2.3. Lanjutan

Desa/Kelurahan	Kaur Keuangan	Kaur Perencanaan	Kasi Pemerintahan
(1)	(5)	(6)	(7)
01. Sojomerto	1	1	1
02. Triharjo	1	1	1
03. Cepokomulyo	1	0	1
04. Galih	1	0	0
05. Pamriyan	1	1	0
06. Jenarsari	1	0	0
07. Poncorejo	1	1	1
08. Gebang	1	1	1
09. Krompaan	1	0	0
10. Sedayu	1	0	0
11. Gemuhblanten	1	0	0
12. Tamangede	1	0	1
13. Lumansari	1	1	1
14. Johorejo	1	0	1
15. Tlahab	1	0	1
16. Pucangrejo	1	1	1
Jumlah	16	7	10

Sumber data: Kantor Kecamatan Gemuh

Tabel 2.3. Lanjutan

Desa/Kelurahan	Kasi Pelayanan	Kasi Kesejahteraan	Kepala Dusun
(1)	(8)	(9)	(10)
01. Sojomerto	1	1	6
02. Triharjo	1	1	3
03. Cepokomulyo	0	1	1
04. Galih	1	0	2
05. Pamriyan	1	1	0
06. Jenarsari	1	0	2
07. Poncorejo	1	1	5
08. Gebang	1	0	3
09. Krompaan	1	1	0
10. Sedayu	0	1	0
11. Gemuhblanten	0	1	2
12. Tamangede	1	1	2
13. Lumansari	1	1	2
14. Johorejo	1	1	1
15. Tlahab	1	1	2
16. Pucangrejo	1	1	6
Jumlah	13	13	37

Sumber data: Kantor Kecamatan Gemuh

Tabel 2.4. Banyaknya Surat Pemberitahuan Pajak Terutang (SPPT) Menurut Desa Tahun 2015 - 2017

Desa/Kelurahan	2015	2016	2017
(1)	(2)	(3)	(4)
01. Sojomerto	2,740	2,740	2,740
02. Triharjo	2,187	2,187	2,188
03. Cepokomulyo	1,850	1,850	1,851
04. Galih	1,008	1,008	1,009
05. Pamriyan	833	845	862
06. Jenarsari	1,408	1,419	1,428
07. Poncorejo	1,911	1,911	1,919
08. Gebang	1,114	1,117	1,117
09. Krompaan	885	885	885
10. Sedayu	995	997	998
11. Gemuhblanten	1,089	1,089	1,089
12. Tamangede	1,883	1,908	1,906
13. Lumansari	1,206	1,207	1,207
14. Johorejo	1,111	1,111	1,111
15. Tlahab	1,110	1,120	1,127
16. Pucangrejo	2,804	2,835	2,863
Jumlah	24,134	24,229	24,300


Sumber data: BAKEUDA Kabupaten Kendal

Tabel 2.5. Pemasukan Pajak Bumi dan Bangunan (PBB) Menurut Desa Tahun 2015 - 2017

Desa/Kelurahan	Target (Rp. 000,-)	Pemasukan PBB (Rp. 000,-)	Persentase PBB (%)	
(1)	(2)	(3)	(4)	
01. Sojomerto	112,611	100,718	89.44	
02. Triharjo	90,182	63,775	70.72	
03. Cepokomulyo	62,231	43,025	69.14	
04. Galih	40,417	34,099	84.37	
05. Pamriyan	29,811	21,981	73.73	
06. Jenarsari	111,039	98,659	88.85	
07. Poncorejo	69,962	51,270	73.28	
08. Gebang	47,931	29,889	62.36	
09. Krompaan	27,175	17,140	63.07	
10. Sedayu	19,569	16,209	82.83	
11. Gemuhblanten	55,180	37,446	67.86	
12. Tamangede	56,440	52,678	93.33	
13. Lumansari	51,593	47,023	91.14	
14. Johorejo	26,922	23,337	86.68	
15. Tlahab	52,937	38,463	72.66	
16. Pucangrejo	139,859	119,254	85.27	
Jumlah	2017	993,861	794,965	79.99
	2016	993,743	606,663	61.05
	2015	993,901	655,824	65.98

Sumber data: BAKEUDA Kabupaten Kendal

Grafik 2. Banyaknya Perangkat Desa Tahun 2017



BAB III

KEPENDUDUKAN

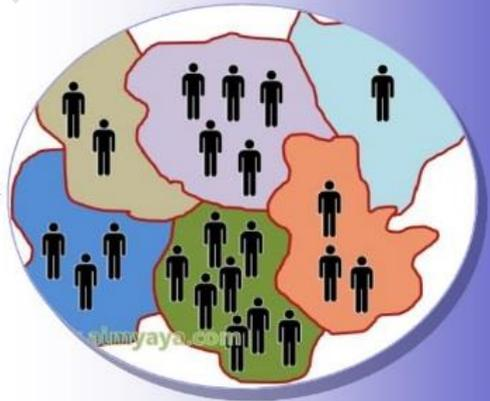
Penduduk Kecamatan Gemuh 2017: 49.936 jiwa



Laki-laki	: 25.754 jiwa (51,57 %)
Perempuan	: 24.182 jiwa (48,43%)



Kepadatan penduduk Kecamatan Gemuh tahun 2017 tercatat sebesar 1.308 jiwa/km²



Sex Ratio
106,50

BAB III. KEPENDUDUKAN

Menurut data dari Dinas Kependudukan dan Catatan Sipil Kabupaten Kendal, jumlah penduduk Kecamatan Gemuh tahun 2017 tercatat sebanyak 49.936 jiwa yang terdiri dari 25.754 jiwa (51,57 %) laki-laki dan 24.182 jiwa (48,43%) perempuan. Desa dengan jumlah penduduk terbesar tahun 2017 adalah Desa Sojomerto, mencapai 5.924 jiwa (11,86 persen dari total jumlah penduduk Kecamatan Gemuh). Sementara itu, Desa Krompakan merupakan desa dengan jumlah penduduk terkecil di Kecamatan Gemuh tahun 2017, yaitu sebesar 1.937 jiwa (3,88 persen dari total jumlah penduduk Kecamatan Gemuh). Menurut sumber data (Disdukcapil) terjadinya penurunan jumlah penduduk dikarenakan adanya proses penghapusan kepemilikan KTP ganda.

Kepadatan penduduk Kecamatan Gemuh tahun 2017 tercatat sebesar 1.308 jiwa/km², menurun dibandingkan tahun 2016 lalu yang hanya sebesar 1.311 jiwa/km². Artinya, di tahun 2017 ini pada setiap 1 km² luas wilayah Kecamatan Gemuh kurang lebih dihuni oleh sekitar 1.308 jiwa penduduk. Desa terpadat di Kecamatan Gemuh adalah Desa Tamangede dengan kepadatan penduduk sebesar 3.980 jiwa/km², sedangkan Desa Triharjo merupakan desa dengan kepadatan penduduk terkecil yaitu sebesar 499 jiwa/km².

Pada tahun 2016, terjadi peningkatan jumlah pasangan usia subur (PUS) di Kecamatan Gemuh. Jumlah PUS tahun 2017 sejumlah 9.099 jiwa dari yang semula sejumlah 9.005 jiwa. Peningkatan tersebut seiring dengan jumlah akseptor KB yang meningkat pula dari yang semula sejumlah 7.225 jiwa di tahun 2016 menjadi sejumlah 7.354 jiwa di tahun 2017. Dari keseluruhan akseptor KB tersebut, KB suntik masih menjadi alat kontrasepsi yang paling banyak diminati di Kecamatan Gemuh.

Tabel 3.1. Jumlah Penduduk Menurut Jenis Kelamin Tahun 2007 - 2017

Tahun	Laki-Laki	Perempuan	Jumlah
(1)	(2)	(3)	(4)
2007	24,230	24,912	49,142
2008	24,250	24,962	49,212
2009	24,441	25,129	49,570
2010	24,675	25,421	50,096
2011	24,854	25,629	50,483
2012	24,865	25,649	50,514
2013	25,602	25,542	51,144
2014	24,757	24,623	49,380
2015	25,089	24,952	50,041
2016	25,089	24,952	50,041
2017	25,754	24,182	49,936

Keterangan : Data tahun 2006-2011 sumber data Statistik Kecamatan Gemuh dan 2012-2017 data dari Dinas Kependudukan dan Catatan Sipil Kabupaten Kendal

Tabel 3.2. Jumlah Penduduk Menurut Jenis Kelamin dan Sex Rasio Dirinci Per Desa Tahun 2017

Desa/Kelurahan	Laki-Laki	Perempuan	Jumlah	Sex Rasio	
(1)	(2)	(3)	(4)	(5)	
01. Sojomerto	3,093	2,831	5,924	109.25	
02. Triharjo	2,013	1,896	3,909	106.17	
03. Cepokomulyo	1,827	1,730	3,557	105.61	
04. Galih	1,386	1,283	2,669	108.03	
05. Pamriyan	1,029	913	1,942	112.71	
06. Jenarsari	1,249	1,185	2,434	105.40	
07. Poncorejo	1,603	1,517	3,120	105.67	
08. Gebang	1,474	1,314	2,788	112.18	
09. Krompaan	957	980	1,937	97.65	
10. Sedayu	1,224	1,073	2,297	114.07	
11. Gemuhblanten	1,600	1,506	3,106	106.24	
12. Tamangede	2,448	2,256	4,704	108.51	
13. Lumansari	1,465	1,450	2,915	101.03	
14. Johorejo	1,141	1,163	2,304	98.11	
15. Tlahab	1,175	1,102	2,277	106.62	
16. Pucangrejo	2,070	1,983	4,053	104.39	
Jumlah	2017	25,754	24,182	49,936	106.50
	2016	25,089	24,952	50,041	100.55
	2015	25,089	24,952	50,041	100.55

Sumber data: Dinas Kependudukan dan Catatan Sipil Kabupaten Kendal

Tabel 3.3. Jumlah Penduduk, Rumah Tangga, dan Rata - Rata Anggota Rumah Tangga Menurut Desa Tahun 2017

Desa/Kelurahan	Penduduk	Rumah Tangga	Rata-Rata Anggota Rumah Tangga	
(1)	(2)	(3)	(4)	
01. Sojomerto	5,924	NA	0.00	
02. Triharjo	3,909	NA	0.00	
03. Cepokomulyo	3,557	NA	0.00	
04. Galih	2,669	NA	0.00	
05. Pamriyan	1,942	NA	0.00	
06. Jenarsari	2,434	NA	0.00	
07. Poncorejo	3,120	NA	0.00	
08. Gebang	2,788	NA	0.00	
09. Krompaan	1,937	NA	0.00	
10. Sedayu	2,297	NA	0.00	
11. Gemuhblanten	3,106	NA	0.00	
12. Tamangede	4,704	NA	0.00	
13. Lumansari	2,915	NA	0.00	
14. Johorejo	2,304	NA	0.00	
15. Tlahab	2,277	NA	0.00	
16. Pucangrejo	4,053	NA	0.00	
Jumlah	2017	49,936	NA	0.00
	2016	50,041	NA	0.00
	2015	50,041	14,827	3.37

Sumber data: Dinas Kependudukan dan Catatan Sipil Kabupaten Kendal

Tabel 3.4. Luas Wilayah, Jumlah Penduduk, dan Kepadatan Penduduk Menurut Desa Tahun 2017

Desa/Kelurahan		Luas (Km ²)	Penduduk (Jiwa)	Kepadatan Penduduk per Km ²
(1)		(2)	(3)	(4)
01. Sojomerto		9.99	5,924	593
02. Triharjo		7.83	3,909	499
03. Cepokomulyo		1.66	3,557	2,148
04. Galih		0.95	2,669	2,812
05. Pamriyan		0.87	1,942	2,238
06. Jenarsari		2.20	2,434	1,106
07. Poncorejo		2.20	3,120	1,417
08. Gebang		1.44	2,788	1,933
09. Krompaan		0.73	1,937	2,669
10. Sedayu		0.94	2,297	2,434
11. Gemuhblanten		0.94	3,106	3,311
12. Tamangede		1.18	4,704	3,980
13. Lumansari		1.51	2,915	1,936
14. Johorejo		1.15	2,304	2,012
15. Tlahab		1.43	2,277	1,588
16. Pucangrejo		3.15	4,053	1,286
Jumlah	2017	38.17	49,936	1,308
	2016	38.17	50,041	1,311
	2015	38.17	50,041	1,311

Sumber data: Dinas Kependudukan dan Catatan Sipil Kabupaten Kendal

Tabel 3.5. Laju Pertumbuhan Penduduk Menurut Desa Tahun 2016-2017

Desa/Kelurahan	Penduduk 2016 (Jiwa)	Penduduk 2017 (Jiwa)	Laju Pertumbuhan Penduduk (%)
(1)	(2)	(3)	(4)
01. Sojomerto	5,787	5,924	2.37
02. Triharjo	3,931	3,909	-0.56
03. Cepokomulyo	3,534	3,557	0.65
04. Galih	2,675	2,669	-0.22
05. Pamriyan	1,928	1,942	0.73
06. Jenarsari	2,478	2,434	-1.78
07. Poncorejo	3,165	3,120	-1.42
08. Gebang	2,813	2,788	-0.89
09. Krompaan	1,936	1,937	0.05
10. Sedayu	2,336	2,297	-1.67
11. Gemuhblanten	3,119	3,106	-0.42
12. Tamangede	4,725	4,704	-0.44
13. Lumansari	2,979	2,915	-2.15
14. Johorejo	2,281	2,304	1.01
15. Tlahab	2,281	2,277	-0.18
16. Pucangrejo	4,073	4,053	-0.49
Jumlah	50,041	49,936	-0.21

Sumber data: Dinas Kependudukan dan Catatan Sipil Kabupaten Kendal

Tabel 3.6. Jumlah Penduduk Menurut Kelompok Umur dan Jenis Kelamin Tahun 2015

Kelompok Umur	Penduduk		Jumlah
	Laki-Laki	Perempuan	
(1)	(2)	(3)	(4)
00 - 04	2,103	2,071	4,174
05 - 09	2,071	2,045	4,116
10 - 14	2,076	2,068	4,144
15 - 19	2,088	1,920	4,008
20 - 24	2,083	1,654	3,737
25 - 29	1,828	1,581	3,409
30 - 34	1,858	1,691	3,549
35 - 39	1,777	1,691	3,468
40 - 44	1,772	1,731	3,503
45 - 49	1,654	1,736	3,390
50 - 54	1,620	1,834	3,454
55 - 59	1,397	1,478	2,875
60 - 64	932	1,046	1,978
65 - 69	612	722	1,334
70 - 74	409	599	1,008
75 +	477	756	1,233
Jumlah	24,757	24,623	49,380

Sumber data: Dinas Kependudukan dan Catatan Sipil Kabupaten Kendal

Tabel 3.7. Jumlah Penduduk Menurut Kelompok Umur dan Jenis Kelamin Tahun 2016

Kelompok Umur	Penduduk		Jumlah
	Laki-Laki	Perempuan	
(1)	(2)	(3)	(4)
00 - 04	864	831	1,695
05 - 09	1,998	1,918	3,916
10 - 14	1,919	1,829	3,748
15 - 19	1,865	1,778	3,643
20 - 24	1,963	2,031	3,994
25 - 29	2,227	2,094	4,321
30 - 34	2,277	2,314	4,591
35 - 39	2,271	2,253	4,524
40 - 44	1,932	1,949	3,881
45 - 49	1,729	1,830	3,559
50 - 54	1,605	1,578	3,183
55 - 59	1,444	1,488	2,932
60 - 64	1,149	1,095	2,244
65 - 69	775	717	1,492
70 - 74	449	473	922
75 +	622	774	1,396
Jumlah	25,089	24,952	50,041

Sumber data: Dinas Kependudukan dan Catatan Sipil Kabupaten Kendal

Tabel 3.8. Jumlah Penduduk Menurut Kelompok Umur dan Jenis Kelamin Tahun 2017

Kelompok Umur	Penduduk		Jumlah
	Laki-Laki	Perempuan	
(1)	(2)	(3)	(4)
00 - 04	1,526	1,399	2,925
05 - 09	2,093	2,058	4,151
10 - 14	1,978	1,849	3,827
15 - 19	1,987	1,894	3,881
20 - 24	2,099	1,907	4,006
25 - 29	2,128	1,690	3,818
30 - 34	2,271	1,912	4,183
35 - 39	2,221	1,975	4,196
40 - 44	2,015	1,803	3,818
45 - 49	1,729	1,748	3,477
50 - 54	1,562	1,581	3,143
55 - 59	1,401	1,487	2,888
60 - 64	1,130	1,063	2,193
65 - 69	698	700	1,398
70 - 74	394	437	831
75 +	522	679	1,201
Jumlah	25,754	24,182	49,936

Sumber data: Dinas Kependudukan dan Catatan Sipil Kabupaten Kendal

Tabel 3.9. Banyaknya Akseptor KB Aktif Menurut Desa dan Jenis Kontrasepsi Tahun 2017

Desa/Kelurahan	PUS	Kontrasepsi		
		IUD	PIL	
(1)	(2)	(3)	(4)	
01. Sojomerto	1,078	11	237	
02. Triharjo	832	38	153	
03. Cepokomulyo	612	22	157	
04. Galih	386	21	86	
05. Pamriyan	410	12	75	
06. Jenarsari	406	34	86	
07. Poncorejo	635	29	162	
08. Gebang	484	17	106	
09. Krompaan	363	14	94	
10. Sedayu	443	14	69	
11. Gemuhblanten	492	51	89	
12. Tamangede	674	37	136	
13. Lumansari	571	30	94	
14. Johorejo	497	27	98	
15. Tlahab	450	16	92	
16. Pucangrejo	766	24	113	
Jumlah	2017	9,099	397	1,847
	2016	9,005	376	2,047
	2015	8,829	331	2,000

Sumber data: PPLKB Kecamatan Gemuh

Tabel 3.9. Lanjutan

Desa/Kelurahan	Kontrasepsi			
	Kondom	IMP	Suntik	
(1)	(5)	(6)	(7)	
01. Sojomerto	4	132	449	
02. Triharjo	8	76	298	
03. Cepokomulyo	4	47	232	
04. Galih	3	40	135	
05. Pamriyan	2	46	174	
06. Jenarsari	0	47	149	
07. Poncorejo	5	35	264	
08. Gebang	5	43	207	
09. Krompaan	2	27	143	
10. Sedayu	0	39	213	
11. Gemuhblanten	4	31	185	
12. Tamangede	6	70	266	
13. Lumansari	1	78	212	
14. Johorejo	0	65	209	
15. Tlahab	3	44	185	
16. Pucangrejo	0	72	382	
Jumlah	2017	47	892	3,703
	2016	49	889	3,401
	2015	49	809	3,111

Sumber data: PPLKB Kecamatan Gemuh

Tabel 3.9. Lanjutan

Desa/Kelurahan	Kontrasepsi			
	MOP	MOW	Jumlah	
(1)	(8)	(9)	(10)	
01. Sojomerto	6	24	863	
02. Triharjo	64	32	669	
03. Cepokomulyo	23	8	493	
04. Galih	7	18	310	
05. Pamriyan	3	18	330	
06. Jenarsari		12	328	
07. Poncorejo	7	8	510	
08. Gebang	6	7	391	
09. Krompaan	1	15	296	
10. Sedayu	3	22	360	
11. Gemuhblanten	8	33	401	
12. Tamangede	6	29	550	
13. Lumansari	2	44	461	
14. Johorejo	0	7	406	
15. Tlahab	0	21	361	
16. Pucangrejo	1	33	625	
Jumlah	2017	137	331	7,354
	2016	134	329	7,225
	2015	120	305	6,734

Sumber data: PPLKB Kecamatan Gemuh

Tabel 3.10. Banyaknya Pemeluk Agama Menurut Desa Tahun 2017

Desa/Kelurahan	Islam	Kristen Protestan	Kristen Katholik	
(1)	(2)	(3)	(4)	
01. Sojomerto	5,919	3	1	
02. Triharjo	3,908	1	0	
03. Cepokmulyo	3,557	0	0	
04. Galih	2,669	0	0	
05. Pamriyan	1,941	1	0	
06. Jenarsari	2,418	6	5	
07. Poncorejo	3,120	0	0	
08. Gebang	2,780	0	7	
09. Krompaan	1,927	4	6	
10. Sedayu	2,297	0	0	
11. Gemuhblanten	3,068	17	21	
12. Tamangede	4,659	29	15	
13. Lumansari	2,915	0	0	
14. Johorejo	2,304	0	0	
15. Tlahab	2,277	0	0	
16. Pucangrejo	4,043	7	3	
Jumlah	2017	49,802	68	58
	2016	49,872	86	60
	2015	49,211	86	60

Sumber data:

* Untuk Tahun 2015-2016 KUA Kecamatan Gemuh

** Untuk Tahun 2017 Dinas Kependudukan dan Catatan Sipil Kabupaten Kendal

Tabel 3.10. Lanjutan

Desa/Kelurahan	Budha	Hindu	Lainnya	
(1)	(5)	(6)	(7)	
01. Sojomerto	0	0	1	
02. Triharjo	0	0	0	
03. Cepokomulyo	0	0	0	
04. Galih	0	0	0	
05. Pamriyan	0	0	0	
06. Jenarsari	0	0	5	
07. Poncorejo	0	0	0	
08. Gebang	0	0	1	
09. Krompaan	0	0	0	
10. Sedayu	0	0	0	
11. Gemuhblanten	0	0	0	
12. Tamangede	1	0	0	
13. Lumansari	0	0	0	
14. Johorejo	0	0	0	
15. Tlahab	0	0	0	
16. Pucangrejo	0	0	0	
Jumlah				
	2017	1	0	7
	2016	0	0	23
	2015	0	0	23

Sumber data:

* Untuk Tahun 2015-2016 KUA Kecamatan Gemuh

** Untuk Tahun 2017 Dinas Kependudukan dan Catatan Sipil Kabupaten Kendal

Tabel 3.11. Banyaknya Tempat Ibadah Menurut Desa Tahun 2017

Desa/Kelurahan	Masjid	Musholla	Gereja	Kuil/Pura	Klenteng	
(1)	(2)	(3)	(4)	(5)	(6)	
01. Sojomerto	6	17	0	0	0	
02. Triharjo	3	13	0	0	0	
03. Cepokumulyo	2	11	0	0	0	
04. Galih	1	7	0	0	0	
05. Pamriyan	2	7	0	0	0	
06. Jenarsari	3	12	0	0	0	
07. Poncorejo	1	12	0	0	0	
08. Gebang	1	10	0	0	0	
09. Krompaan	1	3	0	0	0	
10. Sedayu	2	9	0	0	0	
11. Gemuhblanten	1	11	1	0	0	
12. Tamangede	1	17	0	0	0	
13. Lumansari	2	7	0	0	0	
14. Johorejo	1	10	0	0	0	
15. Tlahab	2	6	0	0	0	
16. Pucangrejo	3	17	0	0	0	
Jumlah	2017	32	169	1	0	0
	2016	32	170	1	0	0
	2015	32	169	1	0	0

Sumber data: KUA Kecamatan Gemuh

Tabel 3.12. Banyaknya Calon Jamaah Haji Menurut Desa Tahun 2015 - 2017

Desa/Kelurahan	2015	2016	2017
(1)	(2)	(3)	(4)
01. Sojomerto	2	0	4
02. Triharjo	0	0	2
03. Cepokmulyo	0	0	3
04. Galih	5	2	2
05. Pamriyan	0	2	3
06. Jenarsari	4	0	2
07. Poncorejo	2	3	5
08. Gebang	0	2	3
09. Krompaan	0	0	0
10. Sedayu	1	2	5
11. Gemuhblanten	9	8	4
12. Tamangede	3	4	6
13. Lumansari	0	0	1
14. Johorejo	7	7	1
15. Tlahab	2	7	5
16. Pucangrejo	3	5	7
Jumlah	38	42	53

Sumber data: KUA Kecamatan Gemuh

Tabel 3.13. Banyaknya Nikah, Talak, Cerai, dan Rujuk Menurut Desa Tahun 2017

Desa/Kelurahan	Nikah	Talak	Cerai	Rujuk	
(1)	(2)	(3)	(4)	(5)	
01. Sojomerto	61	2	10	0	
02. Triharjo	36	2	13	0	
03. Cepokomulyo	42	2	9	0	
04. Galih	35	2	5	0	
05. Pamriyan	24	0	1	0	
06. Jenarsari	23	0	2	0	
07. Poncorejo	32	3	7	0	
08. Gebang	27	0	2	0	
09. Krompaan	27	1	0	0	
10. Sedayu	27	1	6	0	
11. Gemuhblanten	42	0	7	0	
12. Tamangede	35	3	1	0	
13. Lumansari	31	1	4	0	
14. Johorejo	14	2	2	0	
15. Tlahab	21	1	1	0	
16. Pucangrejo	36	1	8	0	
Jumlah	2017	513	21	78	0
	2016	518	39	67	0
	2015	547	37	68	0

Sumber data: KUA Kecamatan Gemuh

Tabel 3.14. Laporan Perkembangan Kegunaan Tanah Wakaf Menurut Desa Tahun 2017

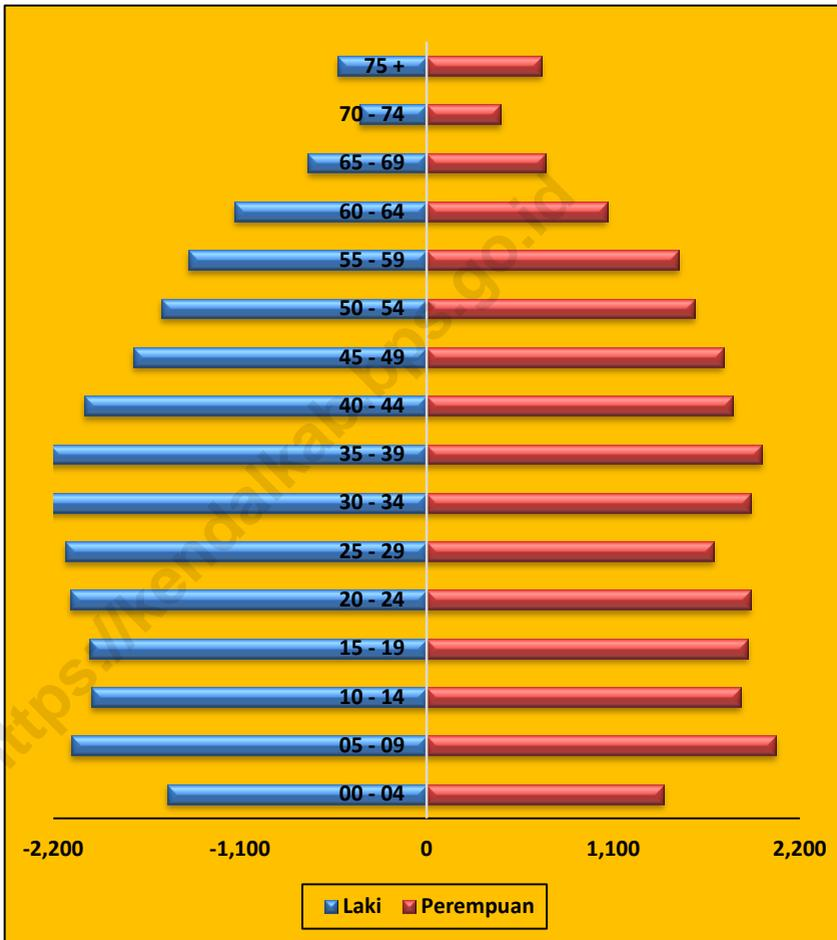
Desa/Kelurahan	Jumlah Lokasi	Bersertifikat	Ber AIW/APAIW	Belum ber AIW/APAI	Seluruhnya
(1)	(2)	(3)	(4)	(5)	(6)
01. Sojomerto	2	2	0	0	2
02. Triharjo	4	4	0	0	4
03. Cepokomulyo	11	11	0	0	11
04. Galih	12	11	1	0	12
05. Pamriyan	0	0	0	0	0
06. Jenarsari	6	6	0	0	6
07. Poncorejo	13	13	0	0	13
08. Gebang	7	7	0	0	7
09. Krompaan	2	2	0	0	2
10. Sedayu	4	4	0	0	4
11. Gemuhblanten	6	6	0	0	6
12. Tamangede	1	0	1	0	1
13. Lumansari	1	1	0	0	1
14. Johorejo	7	7	0	0	7
15. Tlahab	7	7	0	0	7
16. Pucangrejo	23	19	4	0	23
Jumlah	106	100	6	0	106

Sumber data: KUA Kecamatan Gemuh

* AIW : Akta Ikrar Wakaf

** APAIW : Akta Pengganti Akta Ikrar Wakaf

Grafik 3. Penduduk Kecamatan Gemuh Menurut Kelompok Umur dan Jenis Kelamin Tahun 2017



BAB IV

SOSIAL



Jumlah SD/MI : 31
Jumlah Siswa : 4.788
Rasio Murid-Guru : 18



Jumlah SMP/MTS : 6
Jumlah Siswa : 2.548
Rasio Murid-Guru : 19



Jumlah SMA/MA : 2
Jumlah Siswa : 808
Rasio Murid-Guru : 15

BAB IV. SOSIAL

Penyediaan sarana dan prasarana pendidikan yang memadai menjadi indikator penting dalam peningkatan kualitas sumber daya manusia yang berkualitas. Jika dilihat dari sarana pendidikan yang tersedia, di Kecamatan Gemuh terdapat fasilitas pendidikan mulai dari sekolah pra sekolah (Taman Kanak – Kanak) hingga jenjang SMA. Adapun jumlah sekolah pra sekolah pada tahun 2017 sebanyak 19 unit dengan jumlah murid sebesar 1.018 murid, jumlah sekolah setingkat SD di kecamatan ini mencapai 31 unit dengan 4.788 orang murid. Sementara sekolah setingkat SMP sebanyak 6 unit dengan jumlah murid sebesar 2.548 murid dan terdapat 2 unit sekolah SMA sederajat dengan 808 orang murid.

Dilihat dari fasilitas penunjang kesehatan yang tersedia, di Kecamatan Gemuh tersedia 1 unit rumah sakit yang terdapat di Desa Pucangrejo dan 2 unit Puskesmas yang terdapat di Desa Pamriyan dan Desa Galih. Selanjutnya, terdapat pula 3 unit puskesmas pembantu yang masing-masing tersedia di Desa Sojomerto, Desa Gemuhblanten dan Desa Pucangrejo, 3 orang praktik dokter umum, serta 7 unit apotek. Untuk memenuhi tersedianya akses kesehatan bagi masyarakat Kecamatan Gemuh, di masing-masing desa sudah tersedia pos kesehatan desa (poskesdes) dan posyandu untuk membantu pelayanan kesehatan bagi penduduk desa.

Informasi yang tak kalah penting untuk ditampilkan adalah data jumlah keluarga di Kecamatan Gemuh berikut kategori status sosialnya. Pada tahun 2017 tercatat terjadi peningkatan jumlah keluarga yang ada di Kecamatan Gemuh, dimana terdapat 5.528 keluarga pra sejahtera, 1.779 keluarga sejahtera tahap I, 2.181 keluarga sejahtera tahap II, 5.498 keluarga sejahtera tahap III, dan 141 keluarga tahap III keatas.

Tabel 4.1. Rasio Murid – Sekolah dan Rasio Murid - Guru Taman Kanak-Kanak (TK) Menurut Desa Tahun 2017

Desa/Kelurahan	Sekolah	Murid	Guru	Rasio Murid- Sekolah	Rasio Murid- Guru	
(1)	(2)	(3)	(4)	(5)	(6)	
01. Sojomerto	1	46	3	46	15	
02. Triharjo	1	79	3	79	26	
03. Cepokomulyo	2	109	6	55	18	
04. Galih	1	44	4	44	11	
05. Pamriyan	1	50	4	50	13	
06. Jenarsari	1	53	3	53	18	
07. Poncorejo	1	60	4	60	15	
08. Gebang	1	60	4	60	15	
09. Krompaan	1	44	3	44	15	
10. Sedayu	1	54	3	54	18	
11. Gemuhblanten	2	115	9	58	13	
12. Tamangede	1	41	4	41	10	
13. Lumansari	1	57	3	57	19	
14. Johorejo	1	45	4	45	11	
15. Tlahab	1	44	3	44	15	
16. Pucangrejo	2	117	6	59	20	
Jumlah	2017	19	1,018	66	54	15
	2016	19	1,029	67	54	15
	2015	19	980	68	52	14

Sumber data: UPTD Dinas Pendidikan Kecamatan Gemuh

Tabel 4.2. Rasio Murid – Sekolah dan Rasio Murid - Guru Sekolah Dasar Negeri (SDN) Menurut Desa Tahun 2017

Desa/Kelurahan	Sekolah	Murid	Guru	Rasio Murid- Sekolah	Rasio Murid- Guru	
(1)	(2)	(3)	(4)	(5)	(6)	
01. Sojomerto	3	524	27	175	19	
02. Triharjo	2	318	16	159	20	
03. Cepokomulyo	2	320	17	160	19	
04. Galih	2	270	15	135	18	
05. Pamriyan	1	150	9	150	17	
06. Jenarsari	1	237	9	237	26	
07. Poncorejo	2	254	13	127	20	
08. Gebang	2	293	14	147	21	
09. Krompaan	1	220	9	220	24	
10. Sedayu	1	201	9	201	22	
11. Gemuhblanten	2	286	15	143	19	
12. Tamangede	2	275	16	138	17	
13. Lumansari	2	250	16	125	16	
14. Johorejo	1	123	7	123	18	
15. Tlahab	1	133	7	133	19	
16. Pucangrejo	1	176	9	176	20	
Jumlah	2017	26	4,030	208	155	19
	2016	26	4,087	225	157	18
	2015	26	4,123	229	159	18

Sumber data: UPTD Dinas Pendidikan Kecamatan Gemuh

Tabel 4.3. Rasio Murid – Sekolah dan Rasio Murid - Guru Sekolah Dasar (SD) Swasta Menurut Desa Tahun 2017

Desa/Kelurahan	Sekolah	Murid	Guru	Rasio Murid- Sekolah	Rasio Murid- Guru
(1)	(2)	(3)	(4)	(5)	(6)
01. Sojomerto	0	0	0	0	0
02. Triharjo	0	0	0	0	0
03. Cepokomulyo	0	0	0	0	0
04. Galih	0	0	0	0	0
05. Pamriyan	0	0	0	0	0
06. Jenarsari	0	0	0	0	0
07. Poncorejo	0	0	0	0	0
08. Gebang	0	0	0	0	0
09. Krompaan	0	0	0	0	0
10. Sedayu	0	0	0	0	0
11. Gemuhblanten	0	0	0	0	0
12. Tamangede	0	0	0	0	0
13. Lumansari	0	0	0	0	0
14. Johorejo	0	0	0	0	0
15. Tlahab	0	0	0	0	0
16. Pucangrejo	0	0	0	0	0
Jumlah	2017	0	0	0	0
	2016	0	0	0	0
	2015	0	0	0	0

Sumber data: Dinas Pendidikan dan Kebudayaan Kabupaten Kendal

Tabel 4.4. Rasio Murid – Sekolah dan Rasio Murid - Guru Madrasah Ibtidaiyah (MI) Menurut Desa Tahun 2017

Desa/Kelurahan	Sekolah	Murid	Guru	Rasio Murid- Sekolah	Rasio Murid- Guru
(1)	(2)	(3)	(4)	(5)	(6)
01. Sojomerto	0	0	0	0	0
02. Triharjo	0	0	0	0	0
03. Cepokomulyo	0	0	0	0	0
04. Galih	0	0	0	0	0
05. Pamriyan	0	0	0	0	0
06. Jenarsari	0	0	0	0	0
07. Poncorejo	1	19	5	19	4
08. Gebang	0	0	0	0	0
09. Krompaan	0	0	0	0	0
10. Sedayu	0	0	0	0	0
11. Gemuhblanten	0	0	0	0	0
12. Tamangede	1	257	12	257	21
13. Lumansari	0	0	0	0	0
14. Johorejo	1	204	11	204	19
15. Tlahab	1	103	8	103	13
16. Pucangrejo	1	175	10	175	18
Jumlah	2017	5	758	46	152
	2016	4	757	41	189
	2015	4	699	42	175

Sumber data: Pengawas MI Kecamatan Gemuh

Tabel 4.5. Rasio Murid – Sekolah dan Rasio Murid - Guru Sekolah Menengah Pertama Negeri (SMPN) Menurut Desa Tahun 2017

Desa/Kelurahan	Sekolah	Murid	Guru	Rasio Murid- Sekolah	Rasio Murid- Guru	
(1)	(2)	(3)	(4)	(5)	(6)	
01. Sojomerto	1	100	8	100	13	
02. Triharjo	0	0	0	0	0	
03. Cepokomulyo	0	0	0	0	0	
04. Galih	0	0	0	0	0	
05. Pamriyan	0	0	0	0	0	
06. Jenarsari	0	0	0	0	0	
07. Poncorejo	0	0	0	0	0	
08. Gebang	0	0	0	0	0	
09. Krompaan	0	0	0	0	0	
10. Sedayu	0	0	0	0	0	
11. Gemuhblanten	1	786	35	786	22	
12. Tamangede	0	0	0	0	0	
13. Lumansari	0	0	0	0	0	
14. Johorejo	0	0	0	0	0	
15. Tlahab	0	0	0	0	0	
16. Pucangrejo	0	0	0	0	0	
Jumlah	2017	2	886	43	443	21
	2016	2	882	51	441	17
	2015	2	906	51	453	18

Sumber data: Dinas Pendidikan dan Kebudayaan Kabupaten Kendal

Tabel 4.6. Rasio Murid – Sekolah dan Rasio Murid - Guru Sekolah Menengah Pertama (SMP) Swasta Menurut Desa Tahun 2017

Desa/Kelurahan	Sekolah	Murid	Guru	Rasio Murid- Sekolah	Rasio Murid- Guru	
(1)	(2)	(3)	(4)	(5)	(6)	
01. Sojomerto	0	0	0	0	0	
02. Triharjo	0	0	0	0	0	
03. Cepokomulyo	0	0	0	0	0	
04. Galih	0	0	0	0	0	
05. Pamriyan	0	0	0	0	0	
06. Jenarsari	0	0	0	0	0	
07. Poncorejo	0	0	0	0	0	
08. Gebang	0	0	0	0	0	
09. Krompaan	1	239	13	239	18	
10. Sedayu	0	0	0	0	0	
11. Gemuhblanten	1	414	24	414	17	
12. Tamangede	0	0	0	0	0	
13. Lumansari	0	0	0	0	0	
14. Johorejo	0	0	0	0	0	
15. Tlahab	0	0	0	0	0	
16. Pucangrejo	0	0	0	0	0	
Jumlah	2017	2	653	37	327	18
	2016	2	658	38	329	17
	2015	2	658	41	329	16

Sumber data: Dinas Pendidikan dan Kebudayaan Kabupaten Kendal

Tabel 4.7. Rasio Murid – Sekolah dan Rasio Murid - Guru Madrasah Tsanawiyah (MTS) Menurut Desa Tahun 2017

Desa/Kelurahan	Sekolah	Murid	Guru	Rasio Murid- Sekolah	Rasio Murid- Guru	
(1)	(2)	(3)	(4)	(5)	(6)	
01. Sojomerto	0	0	0	0	0	
02. Triharjo	0	0	0	0	0	
03. Cepokomulyo	0	0	0	0	0	
04. Galih	0	0	0	0	0	
05. Pamriyan	1	645	35	645	18	
06. Jenarsari	0	0	0	0	0	
07. Poncorejo	0	0	0	0	0	
08. Gebang	0	0	0	0	0	
09. Krompaan	0	0	0	0	0	
10. Sedayu	0	0	0	0	0	
11. Gemuhblanten	0	0	0	0	0	
12. Tamangede	0	0	0	0	0	
13. Lumansari	0	0	0	0	0	
14. Johorejo	0	0	0	0	0	
15. Tlahab	0	0	0	0	0	
16. Pucangrejo	1	364	26	364	14	
Jumlah	2017	2	1,009	61	505	17
	2016	2	1,087	57	544	19
	2015	2	1,095	55	548	20

Sumber data: Pengawas MTs Kecamatan Gemuh

Tabel 4.8. Rasio Murid – Sekolah dan Rasio Murid - Guru Sekolah Menengah Atas Negeri (SMAN) Menurut Desa Tahun 2017

Desa/Kelurahan	Sekolah	Murid	Guru	Rasio Murid- Sekolah	Rasio Murid- Guru	
(1)	(2)	(3)	(4)	(5)	(6)	
01. Sojomerto	0	0	0	0	0	
02. Triharjo	0	0	0	0	0	
03. Cepokomulyo	0	0	0	0	0	
04. Galih	0	0	0	0	0	
05. Pamriyan	1	650	35	650	19	
06. Jenarsari	0	0	0	0	0	
07. Poncorejo	0	0	0	0	0	
08. Gebang	0	0	0	0	0	
09. Krompaan	0	0	0	0	0	
10. Sedayu	0	0	0	0	0	
11. Gemuhblanten	0	0	0	0	0	
12. Tamangede	0	0	0	0	0	
13. Lumansari	0	0	0	0	0	
14. Johorejo	0	0	0	0	0	
15. Tlahab	0	0	0	0	0	
16. Pucangrejo	0	0	0	0	0	
Jumlah	2017	1	650	35	650	19
	2016	1	587	38	587	15
	2015	1	577	38	577	15

Sumber data: Dinas Pendidikan dan Kebudayaan Kabupaten Kendal

Tabel 4.9. Rasio Murid – Sekolah dan Rasio Murid - Guru Sekolah Menengah Atas (SMA) Swasta Menurut Desa Tahun 2017

Desa/Kelurahan	Sekolah	Murid	Guru	Rasio Murid- Sekolah	Rasio Murid- Guru
(1)	(2)	(3)	(4)	(5)	(6)
01. Sojomerto	0	0	0	0	0
02. Triharjo	0	0	0	0	0
03. Cepokomulyo	0	0	0	0	0
04. Galih	0	0	0	0	0
05. Pamriyan	0	0	0	0	0
06. Jenarsari	0	0	0	0	0
07. Poncorejo	0	0	0	0	0
08. Gebang	0	0	0	0	0
09. Krompaan	0	0	0	0	0
10. Sedayu	0	0	0	0	0
11. Gemuhblanten	0	0	0	0	0
12. Tamangede	0	0	0	0	0
13. Lumansari	0	0	0	0	0
14. Johorejo	0	0	0	0	0
15. Tlahab	0	0	0	0	0
16. Pucangrejo	0	0	0	0	0
Jumlah	2017	0	0	0	0
	2016	0	0	0	0
	2015	0	0	0	0

Sumber data: Dinas Pendidikan dan Kebudayaan Kabupaten Kendal

Tabel 4.10. Rasio Murid – Sekolah dan Rasio Murid - Guru Sekolah Menengah Kejuruan Negeri (SMKN) Menurut Desa Tahun 2017

Desa/Kelurahan	Sekolah	Murid	Guru	Rasio Murid- Sekolah	Rasio Murid- Guru
(1)	(2)	(3)	(4)	(5)	(6)
01. Sojomerto	0	0	0	0	0
02. Triharjo	0	0	0	0	0
03. Cepokomulyo	0	0	0	0	0
04. Galih	0	0	0	0	0
05. Pamriyan	0	0	0	0	0
06. Jenarsari	0	0	0	0	0
07. Poncorejo	0	0	0	0	0
08. Gebang	0	0	0	0	0
09. Krompaan	0	0	0	0	0
10. Sedayu	0	0	0	0	0
11. Gemuhblanten	0	0	0	0	0
12. Tamangede	0	0	0	0	0
13. Lumansari	0	0	0	0	0
14. Johorejo	0	0	0	0	0
15. Tlahab	0	0	0	0	0
16. Pucangrejo	0	0	0	0	0
Jumlah	2017	0	0	0	0
	2016	0	0	0	0
	2015	0	0	0	0

Sumber data: Dinas Pendidikan dan Kebudayaan Kabupaten Kendal

Tabel 4.11. Rasio Murid – Sekolah dan Rasio Murid - Guru Sekolah Menengah Kejuruan (SMK) Swasta Menurut Desa Tahun 2017

Desa/Kelurahan	Sekolah	Murid	Guru	Rasio Murid- Sekolah	Rasio Murid- Guru
(1)	(2)	(3)	(4)	(5)	(6)
01. Sojomerto	0	0	0	0	0
02. Triharjo	0	0	0	0	0
03. Cepokomulyo	0	0	0	0	0
04. Galih	0	0	0	0	0
05. Pamriyan	0	0	0	0	0
06. Jenarsari	0	0	0	0	0
07. Poncorejo	0	0	0	0	0
08. Gebang	0	0	0	0	0
09. Krompaan	0	0	0	0	0
10. Sedayu	0	0	0	0	0
11. Gemuhblanten	0	0	0	0	0
12. Tamangede	0	0	0	0	0
13. Lumansari	0	0	0	0	0
14. Johorejo	0	0	0	0	0
15. Tlahab	0	0	0	0	0
16. Pucangrejo	0	0	0	0	0
Jumlah	2017	0	0	0	0
	2016	0	0	0	0
	2015	0	0	0	0

Sumber data: Dinas Pendidikan dan Kebudayaan Kabupaten Kendal

Tabel 4.12. Rasio Murid – Sekolah dan Rasio Murid - Guru Madrasah Aliyah (MA) Menurut Desa Tahun 2017

Desa/Kelurahan	Sekolah	Murid	Guru	Rasio Murid- Sekolah	Rasio Murid- Guru	
(1)	(2)	(3)	(4)	(5)	(6)	
01. Sojomerto	0	0	0	0	0	
02. Triharjo	0	0	0	0	0	
03. Cepokomulyo	0	0	0	0	0	
04. Galih	0	0	0	0	0	
05. Pamriyan	1	158	14	158	11	
06. Jenarsari	0	0	0	0	0	
07. Poncorejo	0	0	0	0	0	
08. Gebang	0	0	0		0	
09. Krompaan	0	0	0	0	0	
10. Sedayu	0	0	0	0	0	
11. Gemuhblanten	0	0	0	0	0	
12. Tamangede	0	0	0	0	0	
13. Lumansari	0	0	0	0	0	
14. Johorejo	0	0	0	0	0	
15. Tlahab	0	0	0	0	0	
16. Pucangrejo	0	0	0	0	0	
Jumlah	2017	1	158	14	158	11
	2016	1	180	11	180	16
	2015	1	198	12	198	17

Sumber data: Dinas Pendidikan dan Kebudayaan Kabupaten Kendal

Tabel 4.13. Banyaknya Tenaga Kesehatan Menurut Desa Tahun 2016

Desa/Kelurahan	Dokter	Mantri Kesehatan	Bidan	Perawat	Dukun Bayi	
(1)	(2)	(3)	(4)	(5)	(6)	
01. Sojomerto	0	0	2	0	3	
02. Triharjo	1	1	1	1	2	
03. Cepokomulyo	0	1	2	1	2	
04. Galih	0	0	1	3	1	
05. Pamriyan	0	1	2	2	0	
06. Jenarsari	0	3	2	3	1	
07. Poncorejo	0	1	1	1	1	
08. Gebang	1	2	4	2	1	
09. Krompaan	0	1	1	1	0	
10. Sedayu	1	0	1	0	1	
11. Gemuhblanten	1	1	3	5	2	
12. Tamangede	0	1	1	1	1	
13. Lumansari	0	2	2	2	1	
14. Johorejo	0	1	1	1	1	
15. Tlahab	1	3	3	3	2	
16. Pucangrejo	0	2	2	2	1	
Jumlah	2016	5	20	29	28	20

Sumber data: Puskesmas Kecamatan Gemuh

Keterangan: Data Tahun 2017 belum tersedia

Tabel 4.14. Banyaknya Fasilitas Kesehatan Menurut Desa Tahun 2017

Desa/Kelurahan	Rumah Sakit	Puskesmas	Puskesmas Pembantu	
(1)	(2)	(3)	(4)	
01. Sojomerto	0	0	1	
02. Triharjo	0	0	0	
03. Cepokomulyo	0	0	0	
04. Galih	0	0	0	
05. Pamriyan	0	1	0	
06. Jenarsari	0	0	0	
07. Poncorejo	0	0	0	
08. Gebang	0	1	0	
09. Krompaan	0	0	0	
10. Sedayu	0	0	0	
11. Gemuhblanten	0	0	1	
12. Tamangede	0	0	0	
13. Lumansari	0	0	0	
14. Johorejo	0	0	0	
15. Tlahab	0	0	0	
16. Pucangrejo	1	0	1	
Jumlah	2017	1	2	3
	2016	1	2	3
	2015	1	2	3

Sumber data: Puskesmas Kecamatan Gemuh

Tabel 4.14. Lanjutan

Desa/Kelurahan	Rumah Bersalin	Praktik Dokter Umum	Praktik Dokter Gigi	
(1)	(5)	(6)	(7)	
01. Sojomerto	0	0	0	
02. Triharjo	0	1	0	
03. Cepokomulyo	0	0	0	
04. Galih	0	0	0	
05. Pamriyan	1	0	0	
06. Jenarsari	0	1	0	
07. Poncorejo	0	0	0	
08. Gebang	0	1	0	
09. Krompaan	0	1	0	
10. Sedayu	0	0	0	
11. Gemuhblanten	1	0	0	
12. Tamangede	0	0	0	
13. Lumansari	0	0	0	
14. Johorejo	0	0	0	
15. Tlahab	0	0	0	
16. Pucangrejo	0	1	0	
Jumlah	2017	2	5	0
	2016	2	3	1
	2015	2	3	1

Sumber data: Puskesmas Kecamatan Gemuh

Tabel 4.14. Lanjutan

Desa/Kelurahan	Posyandu	Pos Kesehatan Desa (Poskesdes)	Apotek/ Toko Obat	
(1)	(8)	(9)	(10)	
01. Sojomerto	5	1	0	
02. Triharjo	6	1	0	
03. Cepokomulyo	4	1	0	
04. Galih	3	1	1	
05. Pamriyan	3	1	1	
06. Jenarsari	4	1	0	
07. Poncorejo	5	1	0	
08. Gebang	3	1	0	
09. Krompaan	4	1	1	
10. Sedayu	4	1	1	
11. Gemuhblanten	5	1	2	
12. Tamangede	5	1	0	
13. Lumansari	4	1	0	
14. Johorejo	3	1	0	
15. Tlahab	3	1	1	
16. Pucangrejo	6	1	0	
Jumlah				
	2017	67	16	7
	2016	68	16	5
	2015	62	10	3

Sumber data: Puskesmas Kecamatan Gemuh

Tabel 4.15. Banyaknya Keluarga Menurut Desa dan Jenis Tahapan Tahun 2017

Desa/Kelurahan	Pra Sejahtera	Sejahtera				Jumlah	
		I	II	III	III Plus		
(1)	(2)	(3)	(4)	(5)	(6)	(7)	
01. Sojomerto	645	178	310	798	8	1,939	
02. Triharjo	370	206	224	390	8	1,198	
03. Cepokomulyo	476	139	128	402	2	1,147	
04. Galih	242	95	88	196	2	623	
05. Pamriyan	201	52	134	248	7	642	
06. Jenarsari	325	109	114	268	18	834	
07. Poncorejo	328	96	119	233	6	782	
08. Gebang	336	128	120	323	0	907	
09. Krompaan	249	76	52	203	3	583	
10. Sedayu	271	84	138	206	0	699	
11. Gemuhblanten	223	82	86	566	2	959	
12. Tamangede	374	115	143	414	18	1,064	
13. Lumansari	485	113	126	277	27	1,028	
14. Johorejo	238	104	114	208	0	664	
15. Tlahab	279	57	126	276	14	752	
16. Pucangrejo	486	145	159	490	26	1,306	
Jumlah	2017	5,528	1,779	2,181	5,498	141	15,127
	2016	5,398	1,686	2,144	5,498	141	14,867
	2015	5,233	1,399	2,126	5,828	147	14,733

Sumber data: PPLKB Kecamatan Gemuh

Tabel 4.16. Banyaknya Penderita Cacat Menurut Desa dan Jenis Cacat Tahun 2017

Desa/Kelurahan	Jenis Penderita Cacat			
	Tuna Netra	Tuna Rungu	Tuna Wicara	
(1)	(2)	(3)	(4)	
01. Sojomerto	8	0	0	
02. Triharjo	3	7	0	
03. Cepokomulyo	3	1	2	
04. Galih	3	1	0	
05. Pamriyan	3	1	1	
06. Jenarsari	3	0	0	
07. Poncorejo	5	0	0	
08. Gebang	11	2	4	
09. Krompaan	0	0	0	
10. Sedayu	1	0	1	
11. Gemuhblanten	0	2	0	
12. Tamangede	4	5	0	
13. Lumansari	7	17	2	
14. Johorejo	0	2	0	
15. Tlahab	4	6	1	
16. Pucangrejo	6	2	1	
Jumlah	2017	61	46	12

Sumber data: Dinas Sosial Kabupaten Kendal

Tabel 4.16. Lanjutan

Desa/Kelurahan	Jenis Penderita Cacat			
	Tuna Daksa	Fisik dan Mental	Retardasi	
(1)	(5)	(6)	(7)	
01. Sojomerto	4	6	4	
02. Triharjo	14	2	12	
03. Cepokomulyo	9	4	3	
04. Galih	0	4	1	
05. Pamriyan	8	4	2	
06. Jenarsari	2	1	3	
07. Poncorejo	13	0	12	
08. Gebang	7	7	3	
09. Krompaan	1	0	5	
10. Sedayu	7	0	2	
11. Gemuhblanten	2	0	5	
12. Tamangede	3	3	12	
13. Lumansari	8	2	3	
14. Johorejo	10	0	5	
15. Tlahab	12	1	9	
16. Pucangrejo	10	0	6	
Jumlah	2017	110	34	87

Sumber data: Dinas Sosial Kabupaten Kendal

Tabel 4.17. Banyaknya Penyandang Sosial Menurut Desa dan Jenis Penyandang Sosial Tahun 2017

Desa/Kelurahan	Jenis Penyandang Sosial			
	Anak Balita Terlantar	Anak dengan Kedisabilitas	Anak Terlantar	
(1)	(2)	(3)	(4)	
01. Sojomerto	-	-	-	
02. Triharjo	-	1	-	
03. Cepokomulyo	-	-	-	
04. Galih	-	3	-	
05. Pamriyan	-	1	-	
06. Jenarsari	-	-	-	
07. Poncorejo	-	2	2	
08. Gebang	-	6	-	
09. Krompaan	-	-	-	
10. Sedayu	-	-	-	
11. Gemuhblanten	-	-	-	
12. Tamangede	-	1	3	
13. Lumansari	1	1	-	
14. Johorejo	4	5	20	
15. Tlahab	-	2	1	
16. Pucangrejo	-	1	7	
Jumlah	2017	5	23	33

Sumber data: Dinas Sosial Kabupaten Kendal

Tabel 4.17. Lanjutan

Desa/Kelurahan	Jenis Penyandang Sosial			
	Lanjut Usia Terlantar	Penyandang Disabilitas	Perempuan Rawan Sosial Ekonomi	
(1)	(5)	(6)	(7)	
01. Sojomerto	2	3	-	
02. Triharjo	8	30	-	
03. Cepokomulyo	-	-	-	
04. Galih	8	13	9	
05. Pamriyan	1	4	1	
06. Jenarsari	1	20	-	
07. Poncorejo	7	14	-	
08. Gebang	10	19	-	
09. Krompaan	8	12	6	
10. Sedayu	10	13	5	
11. Gemuhblanten	5	17	48	
12. Tamangede	5	8	-	
13. Lumansari	34	10	-	
14. Johorejo	10	1	4	
15. Tlahab	32	16	19	
16. Pucangrejo	17	5	-	
Jumlah				
	2017	158	185	92

Sumber data: Dinas Sosial Kabupaten Kendal

Tabel 4.18. Banyaknya Lapangan Olahraga Menurut Desa Tahun 2016

Desa/Kelurahan	Lapangan Olahraga				
	Sepak Bola	Volly	Bulu Tangkis	Tennis	Futsal
(1)	(2)	(3)	(4)	(5)	(6)
01. Sojomerto	3	4	2	0	0
02. Triharjo	1	0	2	0	0
03. Cepokomulyo	1	1	0	0	0
04. Galih	0	1	0	0	0
05. Pamriyan	1	1	1	1	0
06. Jenarsari	0	0	0	0	0
07. Poncorejo	1	1	2	0	0
08. Gebang	1	1	2	0	0
09. Krompaan	1	0	1	0	0
10. Sedayu	0	1	1	0	0
11. Gemuhblanten	0	1	1	0	0
12. Tamangede	1	0	1	0	0
13. Lumansari	1	2	2	0	0
14. Johorejo	1	0	1	0	0
15. Tlahab	1	1	0	0	0
16. Pucangrejo	1	0	4	0	0
Jumlah	14	14	20	1	0

Sumber data: Kantor Kecamatan Gemuh

Keterangan: Data Tahun 2017 belum tersedia

Tabel 4. Jumlah Bantuan Program Keluarga Harapan (PKH) Tahap I Menurut Desa Tahun 2017

Desa/Kelurahan	Jumlah								Dana Tersalurkan
	Siswa SD	Siswa SMP	Siswa SMA	Ibu Hamil	Balita	Apras	ILU dan DB	Jumlah KPM	
(1)	(2)	(3)	(4)	(5)	(6)	(7)	(8)	(9)	(10)
01. Sojomerto	201	121	82	5	65	38	35	349	174,500,000
02. Triharjo	57	32	23	1	24	15	19	117	58,500,000
03. Cepokomu	76	45	26	2	33	9	19	129	64,500,000
04. Galih	58	33	25	2	30	5	7	85	42,500,000
05. Pamriyan	41	33	21	1	27	1	3	80	40,000,000
06. Jenarsari	37	23	25	0	13	0	4	61	30,500,000
07. Poncorejo	82	36	21	4	26	5	9	102	51,000,000
08. Gebang	60	36	35	1	15	1	11	83	41,500,000
09. Krompaan	44	11	17	0	15	2	7	59	29,500,000
10. Sedayu	26	22	19	0	10	3	5	47	23,500,000
11. Gemuhblar	45	22	16	2	25	1	5	60	30,000,000
12. Tamangede	84	38	22	2	42	1	13	105	52,500,000
13. Lumansari	75	37	18	0	33	10	7	119	59,500,000
14. Johorejo	74	29	20	3	21	1	6	90	45,000,000
15. Tlahab	55	17	22	2	26	2	7	79	39,500,000
16. Pucangrejo	65	31	20	0	29	2	13	95	47,500,000
Jumlah 2017	1,080	566	412	25	434	96	170	1,660	830,000,000
2016	974	531	290	12	529	54	NA	1,375	1,121,073,750
2015	1,019	418	NA	16	518	NA	NA	1,019	273,901,250

Sumber data: Kantor Kecamatan Gemuh

Tabel 4.2 Jumlah Bantuan Program Keluarga Harapan (PKH) Tahap II Menurut Desa Tahun 2017

Desa/Kelurahan	Jumlah								Dana Tersalurkan	
	Siswa SD	Siswa SMP	Siswa SMA	Ibu Hamil	Balita	Apras	ILU dan DB	Jumlah KPM		
(1)	(2)	(3)	(4)	(5)	(6)	(7)	(8)	(9)	(10)	
01. Sojomerto	199	121	77	5	66	38	35	347	173,500,000	
02. Triharjo	57	31	22	1	22	16	18	115	57,500,000	
03. Cepokom	76	45	27	2	34	8	18	130	65,000,000	
04. Galih	57	32	26	2	29	7	7	85	42,500,000	
05. Pamriyan	41	32	21	0	27	0	3	80	40,000,000	
06. Jenarsari	35	23	24	0	10	2	4	58	29,000,000	
07. Poncorejo	82	36	21	2	27	6	9	103	51,500,000	
08. Gebang	60	36	34	1	14	2	11	83	41,500,000	
09. Krompaar	44	11	17	0	15	2	5	59	29,500,000	
10. Sedayu	26	22	19	0	10	3	5	47	23,500,000	
11. Gemuhble	45	22	16	1	26	1	5	60	30,000,000	
12. Tamangec	83	36	22	2	37	1	13	102	51,000,000	
13. Lumansari	73	36	17	1	30	10	7	114	57,000,000	
14. Johorejo	75	29	20	2	22	2	5	91	45,500,000	
15. Tlahab	55	17	22	1	27	2	8	79	39,500,000	
16. Pucangrej	64	30	18	0	22	9	11	93	46,500,000	
Jumlah	2017	1,072	559	403	20	418	109	164	1,646	823,000,000
	2016	964	517	284	13	530	54	NA	1,358	429,438,750
	2015	773	418	NA	14	525	NA	NA	1,020	832,218,750

Sumber data: Kantor Kecamatan Gemuh

Tabel 4.2 Jumlah Bantuan Program Keluarga Harapan (PKH) Tahap III Menurut Desa Tahun 2017

Desa/Kelurahan	Jumlah								Dana Tersalurkan	
	Siswa SD	Siswa SMP	Siswa SMA	Ibu Hamil	Balita	Apras	ILU dan DB	Jumlah KPM		
(1)	(2)	(3)	(4)	(5)	(6)	(7)	(8)	(9)	(10)	
01. Sojomerto	197	121	77	5	66	38	35	346	173,000,000	
02. Triharjo	57	31	22	1	22	16	18	115	57,500,000	
03. Cepokomu	76	45	27	2	34	8	17	130	65,000,000	
04. Galih	57	32	26	2	29	7	7	85	42,500,000	
05. Pamriyan	41	32	21	0	27	0	3	80	40,000,000	
06. Jenarsari	35	23	24	0	10	2	4	58	29,000,000	
07. Poncorejo	81	34	21	2	27	6	9	102	51,000,000	
08. Gebang	61	37	32	1	15	2	11	83	41,500,000	
09. Krompaan	44	11	17	0	15	2	6	59	29,500,000	
10. Sedayu	26	22	19	0	10	3	5	47	23,500,000	
11. Gemuhblat	45	22	16	1	26	1	5	60	30,000,000	
12. Tamanged	83	36	22	1	36	1	12	100	50,000,000	
13. Lumansari	73	36	17	1	30	10	7	114	57,000,000	
14. Johorejo	75	29	20	2	22	2	5	91	45,500,000	
15. Tlahab	54	17	22	1	26	2	9	77	38,500,000	
16. Pucangrej	64	30	18	0	22	9	12	93	46,500,000	
Jumlah	2017	1,069	558	401	19	417	109	165	1,640	820,000,000
	2016	961	518	284	14	531	54	NA	1,359	430,140,000
	2015	773	418	NA	12	528	NA	NA	1,018	303,812,500

Sumber data: Kantor Kecamatan Gemuh

Tabel 4.22. Jumlah Bantuan Program Keluarga Harapan (PKH) Tahap IV Menurut Desa Tahun 2017

Desa/Kelurahan	Jumlah									Dana Tersalurkankan	
	Siswa SD	Siswa SMP	Siswa SMA	Ibu Hamil	Balita	Apras	Lansia	Disabilitas	Jumlah KPM		
(1)	(2)	(3)	(4)	(5)	(6)	(7)	(8)	(9)	(10)	(11)	
01. Sojomerto	193	110	89	4	47	34	33	2	338	169,000,000	
02. Triharjo	63	26	28	0	11	15	18	0	115	57,500,000	
03. Cepokomulyo	71	43	36	1	16	16	17	0	128	64,000,000	
04. Galih	57	32	29	0	13	13	7	0	82	41,000,000	
05. Pamriyan	44	27	25	1	10	10	3	0	81	40,500,000	
06. Jenarsari	27	22	30	0	4	6	4	0	57	28,500,000	
07. Poncorejo	79	37	21	0	12	9	9	0	101	50,500,000	
08. Gebang	52	36	35	0	7	5	11	0	82	41,000,000	
09. Krompaan	48	11	17	1	6	3	4	2	59	29,500,000	
10. Sedayu	26	22	19	0	3	5	5	0	46	23,000,000	
11. Gemuhblanter	45	22	16	3	12	11	5	0	60	30,000,000	
12. Tamangede	83	40	25	0	14	10	9	3	99	49,500,000	
13. Lumansari	75	37	22	0	15	11	7	0	111	55,500,000	
14. Johorejo	70	29	21	4	15	5	5	0	91	45,500,000	
15. Tlahab	56	21	23	2	13	5	7	2	76	38,000,000	
16. Pucangrejo	58	36	21	2	8	17	12	0	93	46,500,000	
Jumlah	2017	1,047	551	457	18	206	175	156	9	1,619	809,500,000
	2016	1,078	570	410	23	426	102	165	6	1,666	503,097,844
	2015	719	396	NA	17	408	NA	NA	NA	986	291,880,000

Sumber data: Kantor Kecamatan Gemuh

Tabel 4.23. Banyaknya Rumah Tangga Sasaran Hasil Pendataan

Desa/Kelurahan	Pendataan (Rumah Tangga)			
	PSE 2005	PPLS 2008	PPLS 2011	PBDT 2015
(1)	(2)	(3)	(4)	(5)
01. Sojomerto	537	514	1,153	1,257
02. Triharjo	243	327	742	748
03. Cepokomulyo	285	328	605	627
04. Galih	127	179	334	358
05. Pamriyan	160	182	391	397
06. Jenarsari	157	156	320	371
07. Poncorejo	240	264	445	518
08. Gebang	220	252	345	402
09. Krompaan	196	191	251	251
10. Sedayu	189	192	241	260
11. Gemuhblanten	171	193	306	344
12. Tamangede	301	308	476	526
13. Lumansari	228	251	428	501
14. Johorejo	104	148	433	437
15. Tlahab	214	239	420	441
16. Pucangrejo	319	345	478	522
Jumlah	3,691	4,069	7,368	7,960


Sumber data: BPS Kabupaten Kendal

Tabel 4.24. Jumlah Penerima Program Raskin Tahun 2015 - 2017

Desa/Kelurahan	Penerima Program Raskin (RTSM)		
	2015	2016	2017
(1)	(2)	(3)	(4)
01. Sojomerto	730	730	753
02. Triharjo	297	297	330
03. Cepokomulyo	277	277	338
04. Galih	163	163	165
05. Pamriyan	155	155	165
06. Jenarsari	116	116	138
07. Poncorejo	218	218	274
08. Gebang	195	195	219
09. Krompaan	135	135	119
10. Sedayu	107	107	119
11. Gemuhblanten	120	120	118
12. Tamangede	193	193	212
13. Lumansari	249	249	242
14. Johorejo	185	185	183
15. Tlahab	155	155	164
16. Pucangrejo	195	195	256
Jumlah	3,490	3,490	3,795

Sumber data: Bagian Perekonomian Setda Kabupaten Kendal

Grafik 4. Perbandingan Jumlah Murid di Kecamatan Gemuh Tahun 2017



BAB V

PERTANIAN

Realisasi Produksi (Ton)

Padi sawah	Padi gogo	Jagung	Kedelai	Kacang Hijau
6.946,46	352	28.809,19	97,61	300,85



Produksi dan Nilai Produksi Perikanan Budidaya Ikan Ikan Air Tawar (Lele)

- Luas : 840 m²
- Jumlah RTP : 21
- Produksi : 20, 925 kg
- Nilai Produksi : Rp 324.300.000

BAB V. PERTANIAN

Pertanian merupakan lapangan usaha utama bagi mayoritas penduduk di Kecamatan Gemuh. Berdasarkan data dari Dinas Pertanian dan Tanaman Pangan Kabupaten Kendal tercatat untuk realisasi luas panen dan produksi padi dan palawija pada tahun 2017 sebagai berikut padi sawah sebanyak 6.946,46 ton, padi gogo sebesar 352, Jagung sebesar 28.809,19 ton, Kedelai sebesar 97,61 dan kacang hijau sebesar 300,85 ton.

Pada tahun 2017, tanaman hortikultura tahunan yang produksinya terbanyak yaitu pisang sebesar 2.448,1 ton . Sedangkan untuk hortikultura semusim produksi terbanyak adalah komoditas semangka sebanyak 1.071 ton.

Sebagian masyarakat di Kecamatan Gemuh juga berusaha di sektor perikanan seperti budidaya ikan air tawar (kolam) berupa budi daya ikan Lele yang produksinya mencapai 20.925 kg dengan nilai produksi sebesar 324,3 juta rupiah.

Tabel 5.1. Realisasi Luas Panen dan Produksi Padi Sawah Tahun 2017

Desa/Kelurahan	Panen (Ha)	Produksi (Ton/Ha)
(1)	(2)	(4)
01. Sojomerto	264.0	1,333.00
02. Triharjo	54.0	273.00
03. Cepokomulyo	87.0	439.19
04. Galih	43.0	217.07
05. Pamriyan	49.0	247.36
06. Jenarsari	93.0	469.48
07. Poncorejo	114.1	576.00
08. Gebang	79.0	398.81
09. Krompaan	46.0	232.22
10. Sedayu	29.0	146.40
11. Gemuhblanten	35.0	176.69
12. Tamangede	85.0	429.09
13. Lumansari	96.0	484.62
14. Johorejo	83.0	419.00
15. Tlahab	92.0	464.43
16. Pucangrejo	126.8	640.11
Jumlah	1,375.9	6,946.46

Sumber data: Dinas Pertanian dan Tanaman Pangan Kabupaten Kendal

Tabel 5.2. Realisasi Luas Panen dan Produksi Padi Gogo Tahun 2017

Desa/Kelurahan	Panen (Ha)	Produksi (Ton/Ha)
(1)	(5)	(7)
01. Sojomerto	50.00	176.00
02. Triharjo	50.00	176.00
03. Cepokomulyo	-	-
04. Galih	-	-
05. Pamriyan	-	-
06. Jenarsari	-	-
07. Poncorejo	-	-
08. Gebang	-	-
09. Krompaan	-	-
10. Sedayu	-	-
11. Gemuhblanten	-	-
12. Tamangede	-	-
13. Lumansari	-	-
14. Johorejo	-	-
15. Tlahab	-	-
16. Pucangrejo	-	-
Jumlah	100.00	352.00

Sumber data: Dinas Pertanian dan Tanaman Pangan Kabupaten Kendal

Tabel 5.3. Realisasi Luas Panen dan Produksi Jagung Tahun 2017

Desa/Kelurahan	Panen (Ha)	Produksi (Ton/Ha)
(1)	(5)	(7)
01. Sojomerto	1,277.00	9,221.54
02. Triharjo	686.00	4,953.78
03. Cepokomulyo	245.00	1,769.21
04. Galih	83.00	599.36
05. Pamriyan	68.00	491.05
06. Jenarsari	284.00	2,050.84
07. Poncorejo	145.00	1,047.08
08. Gebang	79.00	570.48
09. Krompaan	77.00	556.04
10. Sedayu	84.00	606.59
11. Gemuhblanten	78.00	563.26
12. Tamangede	56.00	404.39
13. Lumansari	182.00	1,314.27
14. Johorejo	155.50	1,122.90
15. Tlahab	130.00	938.76
16. Pucangrejo	360.00	2,599.65
Jumlah	3,989.50	28,809.19

Sumber data: Dinas Pertanian dan Tanaman Pangan Kabupaten Kendal

Tabel 5.4.

**Realisasi Luas Panen dan Produksi Kedelai
Tahun 2017**

	Desa/Kelurahan	Panen (Ha)	Produksi (Ton/Ha)
	(1)	(5)	(7)
01.	Sojomerto	0.00	0.00
02.	Triharjo	10.00	19.88
03.	Cepokomulyo	11.10	22.07
04.	Galih	0.00	0.00
05.	Pamriyan	0.00	0.00
06.	Jenarsari	11.00	21.87
07.	Poncorejo	5.00	9.94
08.	Gebang	0.00	0.00
09.	Krompaan	0.00	0.00
10.	Sedayu	0.00	0.00
11.	Gemuhblanten	0.00	0.00
12.	Tamangede	0.00	0.00
13.	Lumansari	0.00	0.00
14.	Johorejo	0.00	0.00
15.	Tlahab	0.00	0.00
16.	Pucangrejo	12.00	23.86
	Jumlah	49.10	97.61

Sumber data: Dinas Pertanian dan Tanaman Pangan Kabupaten Kendal

Tabel 5.5.

**Realisasi Luas Panen dan Produksi Kacang Hijau
Tahun 2017**

Desa/Kelurahan		Panen (Ha)	Produksi (Ton/Ha)
(1)		(5)	(7)
01.	Sojomerto	0.00	0.00
02.	Triharjo	54.00	62.48
03.	Cepokomulyo	38.00	43.97
04.	Galih	0.00	0.00
05.	Pamriyan	15.00	17.36
06.	Jenarsari	35.00	40.50
07.	Poncorejo	40.00	46.28
08.	Gebang	0.00	0.00
09.	Krompaan	0.00	0.00
10.	Sedayu	0.00	0.00
11.	Gemuhblanten	0.00	0.00
12.	Tamangede	0.00	0.00
13.	Lumansari	0.00	0.00
14.	Johorejo	32.00	37.03
15.	Tlahab	0.00	0.00
16.	Pucangrejo	46.00	53.23
Jumlah		260.00	300.85

Sumber data: Dinas Pertanian dan Tanaman Pangan Kabupaten Kendal

Tabel 5.6. Produksi Tanaman Hortikultura Tahunan Menurut Komoditas Tahun 2017

Desa/Kelurahan	Produksi (Ton)
(1)	(3)
01. Alpukat	0.00
02. Belimbing	0.00
03. Duku	0.00
04. Durian	0.00
05. Jambu Air	61.40
06. Jambu Biji	35.70
07. Jengkol	0.00
08. Jeruk Siam	0.00
09. Mangga	457.80
10. Manggis	0.00
11. Melinjo	169.40
12. Nangka	69.20
13. Pepaya	26.70
13. Petai	0.30
14. Pisang	2,448.10
16. Rambutan	5.00
17. Salak	0.00
18. Sawo	514.00
19. Sirsak	0.00
20. Sukun	13.20

Sumber data: Dinas Pertanian dan Tanaman Pangan Kabupaten Kendal

Tabel 5.7.**Produksi Tanaman Hortikultura Semusim Menurut Komoditas
Tahun 2017**

	Komoditas	Produksi (ton)
	(1)	(2)
01.	Bawang Daun	0.00
02.	Bawang Merah	0.00
03.	Bawang Putih	0.00
04.	Bayam	0.00
05.	Buncis	0.00
06.	Cabai Besar	0.00
07.	Cabai Rawit	0.00
08.	Jamur *)	0.00
09.	Kacang Panjang	3.00
10.	Kangkung	8.00
11.	Kembang Kol	0.00
12.	Ketimun	3.00
13.	Kubis	0.00
13.	Labu Siam	0.00
14.	Melon	0.00
16.	Petsai	0.00
17.	Semangka	51.00
18.	Terung	6.00
19.	Tomat	0.00
20.	Wortel	0.00

Sumber data: Dinas Pertanian dan Tanaman Pangan Kabupaten Kendal

Tabel 5.8. Luas Areal dan Produksi Tanaman Perkebunan Menurut Komoditas Tahun 2017

Komoditas	Tanaman s/d Desember 2017				Produksi S/d Desember 2017	
	TBM	TM	TT/TR	Jumlah	Jumlah (Ton)	Rata-rata (kg/Ha)
(1)	(2)				(3)	
01. Aren	-	-	-	0.00	0.00	0.00
02. Cengkeh	-	-	-	0.00	0.00	0.00
03. Casievera	-	-	-	0.00	0.00	0.00
04. Jambu Mete	-	-	-	0.00	0.00	0.00
05. Kakao	-	-	-	0.00	0.00	0.00
06. Kapuk	0.79	1.37	1.34	3.50	0.00	0.00
07. Karet	-	-	-	0.00	0.00	0.00
08. Kelapa Dalam	0.56	1.37	3.10	5.03	0.60	438.60
09. Kelapa Deres	-	-	-	0.00	0.00	0.00
10. Kelapa Hibrida	-	-	-	0.00	0.00	0.00
11. Kemukus	-	-	-	0.00	0.00	0.00
12. Kopi Robusta	-	-	-	0.00	0.00	0.00
13. Kopi Arabika	-	-	-	0.00	0.00	0.00
13. Kemiri	-	-	-	0.00	0.00	0.00
14. Lada	-	-	-	0.00	0.00	0.00
16. Panili	-	-	-	0.00	0.00	0.00
17. The	-	-	-	0.00	0.00	0.00
18. Kelapa Kopyor	-	-	-	0.00	0.00	0.00
19. Tembakau	-	181.00	-	181.00	117.65	650.00
20. Tebu	-	7.97	-	7.97	384.23	62,885.43

Sumber data: Dinas Pertanian dan Tanaman Pangan Kabupaten Kendal

Tabel 5.9. Produksi dan Nilai Produksi Perikanan Menurut Komoditas Tahun 2017

Komoditas	Produksi (Kg)	Nilai Produksi (Rp)
(1)	(2)	(3)
A. Budidaya Ikan Air Tawar (Kolam)	20,925	324,300,000
1. Lele	20,925	324,300,000
2. Karper	NA	NA
3. Nila	NA	NA
4. Gurame	NA	NA
5. Patin	NA	NA
6. Bawal	NA	NA
7. Tawes	NA	NA
B. Luas (m²)	= 840	
Jumlah RTP	= 21	
C. Budidaya Ikan Air Payau (Tambak)	0.00	0.00
1. Bandeng	0.00	0.00
2. Udang Windu	0.00	0.00
3. Udang Vannamei	0.00	0.00
4. Nila	0.00	0.00
5. Rumput Laut	0.00	0.00
6. Udang Lainnya	0.00	0.00
7. Kepiting	0.00	0.00

Sumber data: Dinas Kelautan dan Perikanan Kabupaten Kendal

Tabel 5.10. Populasi Ternak Menurut Desa Tahun 2017

Desa/Kelurahan	Sapi Potong	Sapi Perah	Kerbau	Kuda	
(1)	(2)	(3)	(4)	(5)	
01. Sojomerto	26	0	156	5	
02. Triharjo	56	0	12	3	
03. Cepokomulyo	26	0	0	0	
04. Galih	24	0	0	4	
05. Pamriyan	4	0	0	2	
06. Jenarsari	20	0	0	3	
07. Poncorejo	32	0	0	2	
08. Gebang	14	0	0	2	
09. Krompaan	14	0	0	5	
10. Sedayu	12	0	0	1	
11. Gemuhblanten	24	0	0		
12. Tamangede	30	0	0	2	
13. Lumansari	18	0	0	2	
14. Johorejo	18	0	0	2	
15. Tlahab	38	0	18	4	
16. Pucangrejo	30	0	0	3	
Jumlah	2017	386	0	186	40
	2016	251	0	89	40
	2015	257	0	89	40

Sumber data: Dinas Pertanian, Perkebunan, Peternakan dan Kehutanan Kabupaten Kendal

Tabel 5.10. Lanjutan

Desa/Kelurahan	Kambing	Domba	Kelinci	
(1)	(6)	(7)	(8)	
01. Sojomerto	70	0	48	
02. Triharjo	50	0	0	
03. Cepokomulyo	72	14	34	
04. Galih	29	12	91	
05. Pamriyan	45	8	34	
06. Jenarsari	54	15	25	
07. Poncorejo	60	18	43	
08. Gebang	83	0	0	
09. Krompaan	72	15	28	
10. Sedayu	74	7	20	
11. Gemuhblanten	44	5	37	
12. Tamangede	34	27	23	
13. Lumansari	31	11	40	
14. Johorejo	41	10	34	
15. Tlahab	105	0	14	
16. Pucangrejo	86	20	74	
Jumlah	2017	950	162	545
	2016	1,078	150	NA
	2015	1,078	150	NA

Sumber data: Dinas Pertanian, Perkebunan, Peternakan dan Kehutanan Kabupaten Kendal

Tabel 5.10. Populasi Ternak Menurut Desa Tahun 2017

Ekor

Desa/Kelurahan	Ayam Buras	Itik	Itik Manila	Puyuh	
(1)	(2)	(3)	(4)	(5)	
01. Sojomerto	2,448	500	85	0	
02. Triharjo	2,420	0	79	0	
03. Cepokomulyo	3,458	75	55	0	
04. Galih	3,299	100	60	1,000	
05. Pamriyan	3,042	85	67	0	
06. Jenarsari	2,074	1,200	88	0	
07. Poncorejo	2,020	120	95	0	
08. Gebang	2,908	70	37	0	
09. Krompaan	2,432	150	125	0	
10. Sedayu	2,352	205	65	0	
11. Gemuhblanten	2,737	75	56	0	
12. Tamangede	2,812	0	168	0	
13. Lumansari	2,753	70	55	0	
14. Johorejo	2,188	630	82	0	
15. Tlahab	3,596	500	72	0	
16. Pucangrejo	2,573	1,530	61	0	
Jumlah	2017	43,112	5,310	1,250	1,000
	2016	43,236	5,356	1,250	NA
	2015	54,773	5,400	1,240	NA

Sumber data: Dinas Pertanian, Perkebunan, Peternakan dan Kehutanan Kabupaten Kendal


Tabel 5.11. Lanjutan

Ekor

Desa/Kelurahan		Angsa	Merpati	Babi
(1)		(6)	(7)	(8)
01. Sojomerto		9	20	0
02. Triharjo		0	27	0
03. Cepokomulyo		8	33	0
04. Galih		9	22	0
05. Pamriyan		16	20	0
06. Jenarsari		9	16	0
07. Poncorejo		16	19	0
08. Gebang		0	12	0
09. Krompaan		7	39	0
10. Sedayu		3	25	0
11. Gemuhblanten		11	33	0
12. Tamangede		5	31	0
13. Lumansari		0	19	0
14. Johorejo		17	29	0
15. Tlahab		15	66	0
16. Pucangrejo		11	44	0
Jumlah	2017	136	455	0
	2016	144	NA	0
	2015	144	NA	0

Sumber data: Dinas Pertanian, Perkebunan, Peternakan dan Kehutanan Kabupaten Kendal

Grafik 5. Jumlah Ternak Menurut Jenisnya Tahun 2017



BAB VI KEUANGAN



**Bank Umum
1 Unit**



**• BPR 2 Unit
• KSP 5 Unit
• KUD 1 Unit**



**• Pasar 1 Unit
• Mini market
10 Unit**



Terbesar	Sojomerto 891.787.000
Terkecil	Tlahab 771.363.000

BAB VI. KEUANGAN

Membbaiknya kondisi perekonomian suatu daerah ditandai dengan meningkatnya kegiatan ekonomi di wilayah tersebut. Peningkatan kegiatan ekonomi dapat dilihat dari meningkatnya jumlah usaha, baik itu usaha menengah kecil ataupun usaha menengah besar. Pada tahun 2017, di Kecamatan Gemuh terjadi penambahan jumlah Bank Perkreditan Rakyat (BPR) sebanyak 2 unit, Money changer sebanyak 2 unit dan minimarket sebanyak 10 unit. Dengan demikian secara total di tahun 2017 terdapat 22 unit lembaga keuangan di Kecamatan Gemuh yang terdiri dari 1 unit bank umum, 2 unit BPR, 4 unit KSP, 1 unit KUD, 2 unit money changer, dan 12 unit BKD.

Sarana lain yang menunjang perputaran uang yang ada di Kecamatan Gemuh sarana penunjang perdagangan. Secara umum, terdapat 1 unit pasar umum di Kecamatan Gemuh yang berlokasi di Desa Galih dan 10 unit minimarket. Terjadi peningkatan jumlah minimarket yang semula sejumlah 7 unit pada tahun 2015 kini menjadi 10 unit. Penambahan jumlah tersebut menunjukkan adanya peningkatan aktivitas ekonomi yang cukup pesat di Kecamatan Gemuh.

Alokasi dana desa yang diamanatkan pemerintah dalam UU No. 6 Tahun 2014 tentang Desa, turut menunjang peningkatan aktifitas ekonomi di Kecamatan Gemuh. Pada tahun 2017, terjadi peningkatan jumlah dana desa yang semula (2016) sebesar 9,9 milyar rupiah menjadi 12,6 milyar rupiah di tahun 2017. Desa Sojomerto tetap menjadi desa dengan alokasi dana desa terbesar, mengingat lokasinya yang jauh dari ibukota Kecamatan, yaitu sebesar 891,79 juta rupiah. Sementara itu, Desa Tlahab menjadi desa dengan anggaran dana terkecil, yaitu sebesar 771,36 juta rupiah.

Tabel 6.1. Banyaknya Bank Menurut Desa Tahun 2017

Desa/Kelurahan	Bank Umum	Bank Syariah	BPR	
(1)	(2)	(3)	(4)	
01. Sojomerto	0	0	0	
02. Triharjo	0	0	0	
03. Cepokomulyo	0	0	0	
04. Galih	0	0	0	
05. Pamriyan	0	0	0	
06. Jenarsari	0	0	0	
07. Poncorejo	0	0	0	
08. Gebang	0	0	0	
09. Krompaan	0	0	0	
10. Sedayu	0	0	1	
11. Gemuhblanten	1	0	1	
12. Tamangede	0	0	0	
13. Lumansari	0	0	0	
14. Johorejo	0	0	0	
15. Tlahab	0	0	0	
16. Pucangrejo	0	0	0	
Jumlah	2017	1	0	2
	2016	1	0	2
	2015	1	0	1

Sumber data: Kantor Kecamatan Gemuh

Tabel 6.2. Banyaknya Lembaga Keuangan Bukan Bank Menurut Desa Tahun 2017

Desa/Kelurahan	KSP	KUD	Money Changer	BKD	
(1)	(2)	(3)	(4)	(5)	
01. Sojomerto	0	0	0	1	
02. Triharjo	0	0	0	1	
03. Cepokomulyo	0	0	0	1	
04. Galih	0	0	0	1	
05. Pamriyan	0	0	0	1	
06. Jenarsari	1	0	0	0	
07. Poncorejo	0	0	0	0	
08. Gebang	1	0	0	0	
09. Krompaan	0	0	0	1	
10. Sedayu	0	0	2	1	
11. Gemuhblanten	2	1	0	1	
12. Tamangede	1	0	0	1	
13. Lumansari	0	0	0	1	
14. Johorejo	0	0	0	1	
15. Tlahab	0	0	0	1	
16. Pucangrejo	0	0	0	0	
Jumlah	2017	5	1	2	12
	2016	4	1	2	12
	2015	4	1	1	12

Sumber data: Kantor Kecamatan Gemuh

Tabel 6.3. Banyaknya Pasar Menurut Desa Tahun 2017

Desa/Kelurahan	Pasar Umum	Mini Market	Pasar Hewan	Pasar Ikan	
(1)	(2)	(3)	(4)	(5)	
01. Sojomerto	0	0	0	0	
02. Triharjo	0	0	0	0	
03. Cepokomulyo	0	0	0	0	
04. Galih	1	1	0	0	
05. Pamriyan	0	0	0	0	
06. Jenarsari	0	1	0	0	
07. Poncorejo	0	0	0	0	
08. Gebang	0	0	0	0	
09. Krompaan	0	0	0	0	
10. Sedayu	0	1	0	0	
11. Gemuhblanten	0	1	0	0	
12. Tamangede	0	1	0	0	
13. Lumansari	0	0	0	0	
14. Johorejo	0	0	0	0	
15. Tlahab	0	2	0	0	
16. Pucangrejo	0	3	0	0	
Jumlah	2017	1	10	0	0
	2016	1	10	0	0
	2015	1	7	0	0

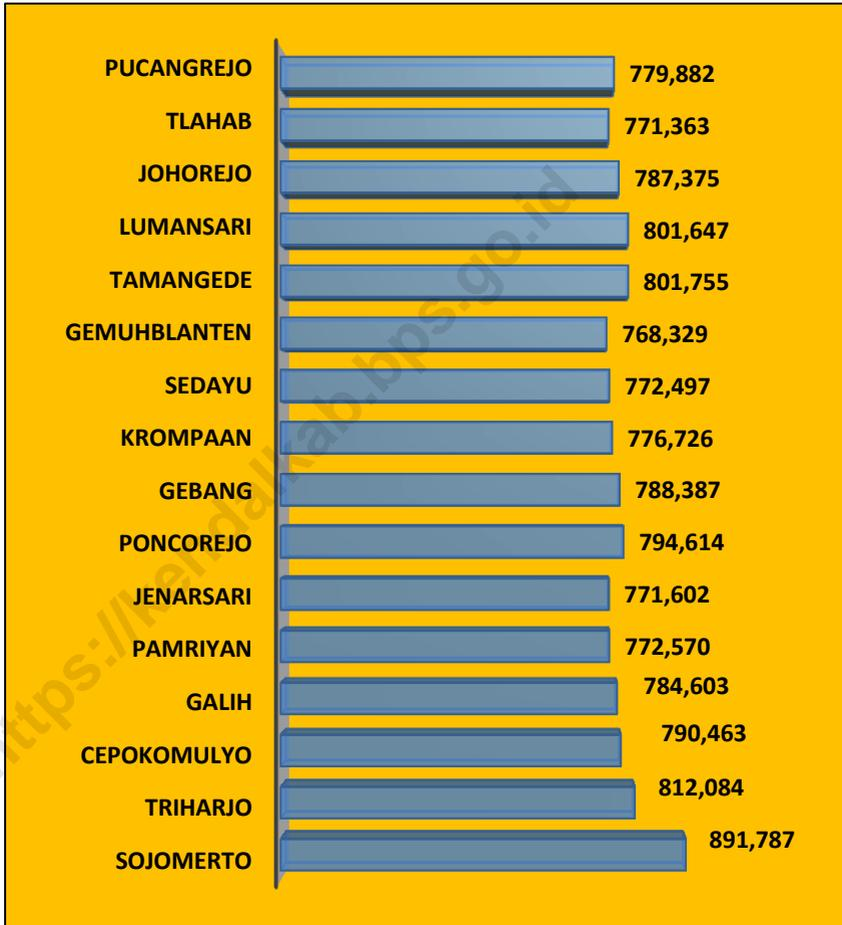
Sumber data: Kantor Kecamatan Gemuh

Tabel 6.4. Jumlah Dana Desa Yang Bersumber Dari APBN Dirinci Per Desa Tahun Anggaran 2017

Desa/Kelurahan	Alokasi Dasar	Alokasi Berdasarkan Formula	Jumlah Dana Desa
(1)	(2)	(3)	(4)
01. Sojomerto	720,442,000	171,345,000	891,787,000
02. Triharjo	720,442,000	91,642,000	812,084,000
03. Cepokomulyo	720,442,000	70,021,000	790,463,000
04. Galih	720,442,000	64,161,000	784,603,000
05. Pamriyan	720,442,000	52,128,000	772,570,000
06. Jenarsari	720,442,000	51,160,000	771,602,000
07. Poncorejo	720,442,000	74,172,000	794,614,000
08. Gebang	720,442,000	67,945,000	788,387,000
09. Krompaan	720,442,000	56,284,000	776,726,000
10. Sedayu	720,442,000	52,055,000	772,497,000
11. Gemuhblanten	720,442,000	47,887,000	768,329,000
12. Tamangede	720,442,000	81,313,000	801,755,000
13. Lumansari	720,442,000	81,205,000	801,647,000
14. Johorejo	720,442,000	66,933,000	787,375,000
15. Tlahab	720,442,000	50,921,000	771,363,000
16. Pucangrejo	720,442,000	59,440,000	779,882,000
Jumlah	11,527,072,000	1,138,612,000	12,665,684,000

Sumber data: Kantor Kecamatan Gemuh

Grafik 6. Jumlah Dana Desa Menurut Desa Tahun 2017 (Ribu Rupiah)



DATA

MENCERDASKAN BANGSA



BADAN PUSAT STATISTIK

Jl. dr Sutomo No. 6-8 Jakarta 10710

Telp : (021) 3841195, 3842508, 3810291-4

Fax : (021) 3857046

Homepage: <http://www.bps.go.id>

Email: bpsghg@bps.go.id