



KECAMATAN KALIANDA DALAM ANGKA

2018



**Badan Pusat Statistik
Kabupaten Lampung Selatan**
BPS-Statistics of Lampung Selatan Regency



KECAMATAN KALIANDA DALAM ANGKA

2018



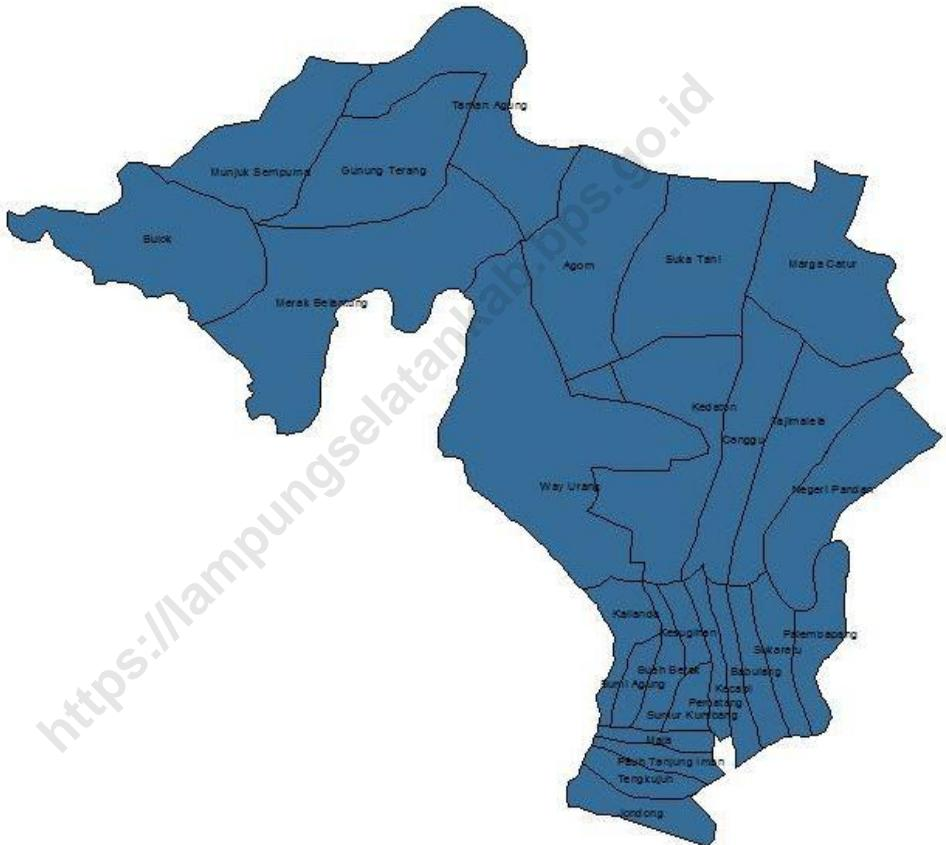
Badan Pusat Statistik
Kabupaten Lampung Selatan
BPS-Statistics of Lampung Selatan Regency

KECAMATAN KALIANDA DALAM ANGKA 2018

ISBN	:	978-602-6818-79-9
No. Publikasi	:	18036.1815
Katalog BPS	:	1102001.1803110
Ukuran Buku	:	15 cm x 21 cm
Jumlah Halaman	:	xxi + 85 Halaman
Pengarah	:	Kepala BPS Kabupaten Lampung Selatan
Penulis	:	Indri Puspitasari (KSK Kalianda)
Penyunting	:	Seksi Integrasi Pengolahan Diseminasi Statistik BPS Kabupaten Lampung Selatan
Gambar Kulit	:	Seksi Integrasi Pengolahan Diseminasi Statistik BPS Kabupaten Lampung Selatan
Diterbitkan oleh	:	BPS Kabupaten Lampung Selatan

Dilarang mengumumkan, mendistribusikan, mengomunikasikan, dan/atau menggandakan sebagian atau seluruh isi buku ini untuk tujuan komersial tanpa izin tertulis dari Badan Pusat Statistik

PETA ADMINISTRATIF KECAMATAN KALIANDA



<https://lampungselatankab.bps.go.id>



KEPALA BPS KABUPATEN LAMPUNG SELATAN

KATA PENGANTAR

Penerbitan publikasi Kecamatan Kalianda Dalam Angka 2018 merupakan lanjutan dari publikasi yang sama tahun sebelumnya. Publikasi ini merupakan hasil kerja KSK Kalianda Kabupaten Lampung Selatan, yang memuat beragam jenis data sekunder yang bersumber dari lembaga/instansi/unit kerja.


Ucapan terima kasih disampaikan kepada pihak-pihak yang telah membantu dalam upaya pelaksanaan dan penerbitan, sehingga publikasi ini dapat diselesaikan dengan baik.

Penghargaan yang setinggi-tingginya kami sampaikan kepada semua pihak, terutama Dinas/Instansi di Kabupaten Lampung Selatan atas kerjasamanya, yang telah memberikan data sehingga publikasi ini dapat diterbitkan.

Semoga publikasi ini dapat bermanfaat bagi kita semua, guna menunjang pembangunan yang sedang dan akan kita laksanakan.

Kalianda, September 2018

**KEPALA BADAN PUSAT STATISTIK
KABUPATEN LAMPUNG SELATAN,**


TRI KUNTJORO S.SI, M.M.

PENJELASAN UMUM

Tanda-tanda, satuan-satuan dan lain-lainnya yang digunakan dalam publikasi ini adalah sebagai berikut/*Symbols, measurement units and others acronyms which are used ini this publication are as follows* :

1. TANDA-TANDA/SYMBOLS

Data belum tersedia/ <i>Data not yet available</i>
Data tidak tersedia/ <i>Data not available</i>	-
Data dapat diabaikan/ <i>Data negligible</i>	0
Tanda decimal/ <i>Decimal point</i>	,
Angka Sementara/ <i>Preliminary figures</i>	*
Angka sangat sementara/ <i>Very preliminary figures</i>	**
Angka sangat-sangat sementara/ <i>Very-very preliminary figures</i> ..	***
Angka diperbaiki/ <i>Revised figures</i>	r
Angka perkiraan/ <i>Estimated figures</i>	e
Rupiah/ <i>Rupiahs</i>	Rp.
Meter/ <i>meter</i>	m
Kilometer/ <i>kilometer</i>	km
Kilometer persegi/ <i>kilometer per square</i>	km ²
Hektar/ <i>hectare</i>	ha

2. SATUAN/UNITS

Meter (m)/ <i>meters (m)</i>	: 100 cm
Kilometer (km)/ <i>kilometers (km)</i>	: 1.000 meter/meters
Kwintal (kw)/ <i>quintal (q)</i>	: 100 kg
Ton/ <i>ton</i>	: 1.000 kg
Liter/ <i>litre</i>	: 1.000 ml

Satuan lain : pohon, ekor, butir, helai/lembar, jam, menit, persen

DAFTAR ISI

Peta Administrasi Kecamatan Natar.....	iii
Sambutan.....	iv
Kata Pengantar.....	v
Penjelasan Umum.....	vi
Daftar Isi.....	vii
Daftar Tabel.....	viii
Daftar Gambar.....	xiii
BAB I GEOGRAFI.....	1
BAB II PEMERINTAHAN.....	8
BAB III PENDUDUK.....	14
BAB IV SOSIAL.....	19
BAB V PERTANIAN.....	43
BAB VI INDUSTRI.....	57
BAB VII TRANSPORTASI, KOMUNIKASI, PARIWISATA.....	63
BAB VIII PERDAGANGAN DAN JASA.....	67
BAB IX KEUANGAN DAN HARGA.....	74

DAFTAR TABEL

BAB I GEOGRAFI

Tabel 1. 1	Luas Wilayah di Kecamatan Kalianda (Hektar), 2017	2
Tabel 1. 2	Luas Wilayah menurut Jenis Lahan di Kecamatan Kalianda (Hektar), 2017	3
Tabel 1. 3	Luas Lahan Bukan Sawah menurut Penggunaan di Kecamatan Kalianda (Hektar), 2017	4
Tabel 1. 4	Luas Lahan Pertanian Bukan Sawah menurut Penggunaan di Kecamatan Kalianda (Hektar), 2017.....	5
Tabel 1. 5	Luas Lahan Bukan Pertanian menurut Penggunaan Lain di Kecamatan Kalianda (Hektar), 2017.....	6
Tabel 1. 6	Jarak dari Ibukota Kecamatan, Ibukota Kabupaten dan Ibukota Provinsi menurut Desa di Kecamatan Kalianda (Km), 2017.....	7

BAB II PEMERINTAHAN

Tabel 2. 1	Banyaknya Dusun, Rukun Warga (RW) dan Rukun Tetangga (RT) menurut Desa di Kecamatan Kalianda, 2017Natar, 2017	9
Tabel 2. 2	Banyaknya Pamong dan Perangkat Desa menurut Jabatan di Kecamatan Kalianda, 2017	10
Tabel 2. 3	Banyaknya Pamong dan Perangkat Desa menurut Jenis Kelamin di Kecamatan Kalianda, 2017.....	11
Tabel 2. 4	Banyaknya Pamong dan Perangkat Desa menurut Jenis Pendidikan di Kecamatan Kalianda, 2017.....	12
Tabel 2. 5	Banyaknya Pegawai Negeri menurut Dinas/Instansi dan Golongan di Kecamatan Kalianda, 2017	13

BAB III PENDUDUK

Tabel 3. 1	Luas Wilayah, Jumlah Penduduk dan Kepadatan Penduduk (jiwa/km ²) menurut Desa di Kecamatan Kalianda, 2017.....	15
Tabel 3. 2	Banyaknya Penduduk menurut Jenis Kelamin dan Sex Ratio di Kecamatan Kalianda, 2017	16
Tabel 3. 3	Banyaknya Penduduk, Rumah Tangga dan Rata-rata Anggota Rumah Tangga di Kecamatan Kalianda, 2017...	17
Tabel 3. 4	Banyaknya Penduduk menurut Kelompok Umur dan Jenis Kelamin di Kecamatan Kalianda, 2017	18

BAB IV SOSIAL

Tabel 4. 1	Banyaknya Sekolah menurut Tingkatan Sekolah dan Jenis Sekolah di Kecamatan Kalianda, 2017.....	20
Tabel 4. 2	Banyaknya Guru menurut Tingkatan Sekolah dan Jenis Sekolah di Kecamatan Kalianda, 2017	21
Tabel 4. 3	Banyaknya Guru menurut Tingkatan Sekolah dan Status Kepegawaian di Kecamatan Kalianda, 2017	22
Tabel 4. 4	Banyaknya Siswa menurut Tingkatan Sekolah dan Jenis Sekolah di Kecamatan Kalianda, 2017	23
Tabel 4. 5	Banyaknya Siswa menurut Tingkatan Sekolah dan Jenis Kelamin di Kecamatan Kalianda, 2017.....	24
Tabel 4. 6	Banyaknya Siswa SD menurut Tingkatan Sekolah dan Jenis Kelamin di Kecamatan Kalianda, 2017	25
Tabel 4. 7	Banyaknya Siswa SLTP menurut Tingkatan Sekolah dan Jenis Kelamin di Kecamatan Kalianda, 2017	26
Tabel 4. 8	Banyaknya Siswa SLTA menurut Tingkatan Sekolah dan Jenis Kelamin di Kecamatan Kalianda, 2017	27
Tabel 4. 9	Banyaknya SD menurut Jenis Sekolah di Kecamatan Kalianda, 2017.....	28

Tabel 4. 10	Banyaknya SLTP menurut Jenis Sekolah di Kecamatan Kalianda, 2017.....	29
Tabel 4. 11	Banyaknya SLTA menurut Jenis Sekolah di Kecamatan Kalianda, 2017.....	30
Tabel 4. 12	Banyaknya Sarana Kesehatan menurut Desa di Kecamatan Kalianda, 2017.....	31
Tabel 4. 13	Jumlah Tenaga Kesehatan menurut Desa di Kecamatan Kalianda, 2017.....	33
Tabel 4. 14	Realisasi Program Imunisasi Bayi dan Ibu Hamil menurut Jenisnya di Kecamatan Kalianda, 2012 – 2016	34
Tabel 4. 15	Jumlah Kasus 10 Penyakit Terbanyak di Kecamatan Kalianda, 2017.....	35
Tabel 4. 16	Banyaknya Pasien di Puskesmas dan Puskesmas Pembantu per Bulan di Kecamatan Kalianda, 2017.....	36
Tabel 4. 17	Banyaknya Pasangan Usia Subur (PUS) menurut Desa dan Kelompok Umur di Kecamatan Kalianda, 2017	37
Tabel 4. 18	Banyaknya Pasangan Usia Subur (PUS) menurut Desa dan Alat Kontrasepsi yang Digunakan di Kecamatan Kalianda, 2017.....	38
Tabel 4. 19	Pentahapan Keluarga Sejahtera menurut Desa di Kecamatan Kalianda, 2017.....	39
Tabel 4. 20	Banyaknya Tempat Ibadah menurut Desa di Kecamatan Kalianda, 2017.....	40
Tabel 4. 21	Jumlah Penduduk menurut Desa dan Agama yang Dianut di Kecamatan Kalianda, 2017	41
Tabel 4. 22	Jumlah Sarana Olahraga menurut Desa di Kecamatan Kalianda, 2017.....	42

BAB V PERTANIAN

Tabel 5. 1	Luas Panen Tanaman Pangan di Kecamatan Kalianda (Hektar), 2013 - 2017	44
Tabel 5. 2	Produksi Tanaman Pangan di Kecamatan Kalianda (Ton), 2013 - 2017.....	46
Tabel 5. 3	Produktivitas Tanaman Pangan di Kecamatan Kalianda (Ton/Hektar), 2013 - 2017	48
Tabel 5. 4	Luas Panen Sayuran di Kecamatan Kalianda (Hektar), 2013 - 2017	50
Tabel 5. 5	Produksi Sayuran di Kecamatan Kalianda (Kuintal), 2013 - 2017	51
Tabel 5. 6	Produksi Buah-buahan di Kecamatan Kalianda (Kuintal), 2013 - 2017.....	52
Tabel 5. 7	Luas Panen Tanaman Perkebunan di Kecamatan Kalianda (Hektar), 2013 - 2017	53
Tabel 5. 8	Produksi Tanaman Perkebunan di Kecamatan Kalianda (Ton), 2013 - 2017.....	54
Tabel 5. 9	Populasi Ternak Besar dan Ternak Kecil menurut Jenis Ternak di Kecamatan Kalianda, 2013 - 2017.....	55
Tabel 5. 10	Populasi Unggas menurut Jenis Ternak di Kecamatan Kalianda, 2013 - 2017.....	56

BAB VI INDUSTRI

Tabel 6. 1	Banyaknya Industri Pengolahan Makanan dan Bahan Makanan menurut Jenis Industri di Kecamatan Natar, 2017	58
Tabel 6. 2	Banyaknya Industri Bahan Bangunan dan Alat Pertanian menurut Jenis Industri di Kecamatan Kalianda, 2017.....	59

Tabel 6.3	Banyaknya Industri Perabot dan Perlengkapan Rumahtangga menurut Jenis Industri di Kecamatan Kalianda, 2017.....	60
Tabel 6.4	Banyaknya Usaha Penambangan/Penggalian menurut Jenis Bahan Tambang/Galian di Kecamatan Kalianda, 2017	61
Tabel 6.5	Banyaknya Pelanggan Listrik PLN dan non PLN menurut Desa di Kecamatan Kalianda, 2017	62

BAB VII TRANSPORTASI, KOMUNIKASI, PARIWISATA

Tabel 7.1	Panjang Jalan menurut Desa dan Jenis Permukaan di Kecamatan Kalianda, 2017.....	64
Tabel 7.2	Banyaknya Sarana Telekomunikasi di Kecamatan Kalianda, 2017.....	65
Tabel 7.3	Banyaknya Tempat Pariwisata di Kecamatan Kalianda, 2017	66

BAB VIII PERDAGANGAN DAN JASA

Tabel 8.1	Banyaknya Fasilitas Sarana Perdagangan di Kecamatan Kalianda, 2017.....	68
Tabel 8.2	Banyaknya Pasar menurut Jenis Bangunan di Kecamatan Kalianda, 2017.....	70
Tabel 8.3	Banyaknya Jasa Perusahaan dan Perorangan menurut Jenis Usaha di Kecamatan Kalianda r, 2017.....	71
Tabel 8.4	Banyaknya Jasa Persewaan Peralatan Pesta menurut Jenis Persewaan di Kecamatan Kalianda, 2017	72
Tabel 8.5	Banyaknya Jasa Persewaan Peralatan Pesta menurut Jenis Persewaan di Kecamatan Kalianda, 2017	73

BAB IX KEUANGAN DAN HARGA

Tabel 9. 1	Target dan Realisasi Penerimaan Pajak Bumi dan Bangunan (PBB) menurut Desa di Kecamatan Kalianda (Rp), 2017.....	75
Tabel 9. 2	Banyaknya Fasilitas Lembaga Keuangan di Kecamatan Kalianda, 2017.....	76
Tabel 9. 3	Harga Eceran Sembilan Bahan Pokok per Bulan di Kecamatan Kalianda (Rupiah), 2017.....	77

DAFTAR GAMBAR

Grafik 1	Luas Wilayah menurut Jenis Lahan di Kecamatan Kalianda (Hektar), 2017	81
Grafik 2	Piramida Penduduk Kecamatan Kalianda, 2017	82
Grafik 3	Banyaknya Siswa menurut Tingkatan Sekolah dan Jenis Kelamin di Kecamatan Kalianda, 2017.....	83
Grafik 5	Produksi Tanaman Pangan di Kecamatan Kalianda (Ton), 2013 - 2017.....	84
Grafik 5	Panjang Jalan menurut Desa dan Jenis Permukaan di Kecamatan Kalianda, 2017.....	85

PENDAHULUAN

➤ **SEJARAH SINGKAT KECAMATAN KALIANDA**

Sebelum meletusnya Gunung Krakatau, **Kalianda** merupakan *Afdeling* pusat pemerintahan pada waktu itu terletak di Desa Katibung (sekarang Desa Banding kec Rajabasa) dengan kepala pemerintahan seorang bangsa belanda yang berpangkat *controleur afdeling* ini disebut *afdeling katimbang residentie lampung sche distrcten*. *Afdeling* ini merupakan *afdeling* di keresidenan lampung

yag terdekat dengan pulau jawa, karena itu tidaklah mengherankan jika daerah

ini cukup ramai, dan pada waktu itu sudah terjalin perdagangan antara daerah Banten dan Kalianda, terutama perdagangan hasil bumi seperti lada dan kopi. Setelah meletusnya Gunung Krakatau pada tahun 1883, pusat pemerintahan dipindahkan ke Kalianda (sekarang ibukota Kecamatan Kalianda) seluruh daerah

pantai mengalami kehancuran akibat genangan air laut pada waktu gunung krakatau meletus.

Sejak tahun 1945 kepala pemerintahan disebut Demang. Pada tahun 1925 daerah Kalianda yang waktu itu merupakan daerah kedemangan telah dibentuk

menjadi 5 (lima) wilayah pemerintahan untuk setiap marga dikepalai oleh kepala

marga dengan pangkat *Pesirah*, dan wakilnya *Pembarap*.

Kelima Marga tersebut yaitu Marga Datar, Marga Ratu, Marga Katibung, Marga Legun, dan Marga Pesisir.

Pada Tahun 1953 dibentuklah pemerintahan Negeri dengan berdasarkan ketetapan Residen No.153/P/1952 tanggal 3 september 1952, dimana Daerah Kawedanan Kalianda merupakan Peleburan dari 3 (tiga) Marga Yaitu Marga Pesisir, Marga Legun, dan Marga Katibung. Sedangkan Negeri Dataran Ratu merupakan Peleburan dari Marga Dataran dan Marga Ratu.



JAMAN PEMERINTAHAN HINDIA BELANDA

Kedatangan Bangsa Belanda ke Nusantara kemudian menjajah negeri ini, juga meluas sampai ke Kalianda. Karena itulah perlawanan rakyat yang dipimpin oleh

Kecamatan Kalianda Dalam Angka 2018

Raden Intan. Dan pada waktu itu telah terdapat hubungan dagang antara daerah

Kalianda, Jawa, Kesultanan Banten seperti hasil lada dan kopi yang diperdagangkan ke Banten seperti telah diuraikan diatas bahwa Pusat Pemerintahan *Afdelling* Katibung dipindahkan ke Desa Kalianda karena daerah sekitar pantai mengalami kehancuran akibat dari luapan air laut pada Gunung Krakatau yang meletus.

Pemerintah marga ini membawahi langsung desa-desa yang berada dalam wilayahnya :

1. Marga Katibung : Pusat Pemerintahan di Tanjung Ratu;
Kepala Marga : Pangeran Sampurna Jaya;
2. Marga Legun : Pusat Pemerintahan di Kesugihan;
Kepala Marga : Pangeran Tihang;
3. Marga Pesisir : Pusat Pemerintahan di Raja Basa;
Kepala Marga : Pangeran Werta Menggala;
4. Marga Ratu : Pusat Pemerintahan di Kuripan;
Kepala Marga : Raden Imba Kusuma Ratu;
5. Marga Dataran : Pusat Pemerintahan di Penengahan;
Kepala Marga : Singa Barangsang;

➤ JAMAN PEMERINTAHAN JEPANG

Pada Jaman Pemerintahan Jepang Daerah Kalianda dibagi menjadi 2 (dua) keasistenan yaitu Kalianda dan Penengahan. Dengan berkuasanya jepang, maka

sebutan kepala pemerintah diganti menjadi *gunco*, sedang asisten demang diganti menjadi *fuku funco* dengan ibukota kawedanan tetap berada di kota Kalianda, demikian juga kecamatan/keasistenan Penengahan ibukotanya Penengahan

atau

sekarang

disebut Desa

Penengahan.

Pemerintahan Marga masih tetap ada namun jalannya pemerintahan tidak begitu aktif lagi. Hal ini dapat dimaklumi karena pemerintahan Jepang pada waktu itu mementingkan strategi pemerintahan pertahanan sedangkan pemerintahan Marga dibentuk Belanda.

Untuk mengurus pemasukan dana/pajak dari rakyat, pada jaman Jepang inilah terdapat kerja *Rodi* yang berlebih-lebihan sehingga mengakibatkan banyak

korban jiwa. Keadaan benar-benar menderita karena semua hasil panen mereka terutama padi diambil secara paksa, sementara itu tanaman kopi dan lada dimusnahkan dan diganti tanaman jarak untuk minyak dan hasilnya diambil oleh mereka (pemerintah jepang).

➤ **MASA KEPENDUDUKAN BELANDA KEDUA (1945-1949)**

Setelah berkumandang Proklamasi Kemerdekaan Negara Republik Indonesia tanggal 17 Agustus 1945, daerah Kalianda tidak ketinggalan menyambut kedatangan kemerdekaan ini dengan membentuk badan

– badan Pemerintah. Sementara itu, menjaga kemungkinan yang akan mengancam keamanan daerah lainnya, dibentuklah PKR (Penjaga Keamanan Rakyat) cabang Kalianda dan kemudian menyusul dengan pembentukan Komite

Nasional Daerah Kalianda. Badan-badan ini melaksanakan Pemerintahan dalam

masa peralihan dari Pemerintah Belanda kepada Badan yang terdiri dari organisasi HIBULLAH, SABILILLAH, PERSINDO, dan API. Sebagai Pimpinan Penjaga

Keamanan Rakyat (PKR) : Pimpinan dari Komite Nasional Daerah Kalianda yaitu M.Tahir Hasan (Ketua), Temenggung Sulaiman (Wakil Ketua), Karya Djaya Negara

(Anggota 1), Bakri Sahrie (Anggota 2).

Selama klase 1 dan II pemerintahan dalam keadaan *vacum* dan semua aparat pemerintah tidak dapat berjalan. Namun dengan adanya semangat perjuangan yang dimiliki oleh pemuka-pemuka masyarakat pada waktu itu berusaha membentuk suatu panitia yang kemudian disebut dengan *Panitia Tujuh*

yang memiliki tugas untuk menyusun aparat pemerintah darurat, dengan susunan sebagai berikut: Raden Imbau Ratu (Ketua), M.Thahir Hasan (anggota),

Temenggung Sulaiman (anggota), Makmun Rasyid (anggota), Battin Putra (anggota), Hi.Abdul Manan (anggota), Karya Djaya Negara (anggota).

Berdasarkan hasil kerja dari *Panitia Tujuh* terbentuklah susunan Pemerintahan

Darurat Daerah Kalianda sebagai berikut :

1. M.Thahir Hasan : Ketua Komite Nasional Daerah Kalianda
2. Karya Djaya Negara : Wakil Ketua

3. A.Kadir Kesuma : Ratu Wedana (Kepala Pemerintahan)
4. Muhammad Yusuf : Camat Kalianda
5. Temenggung Sulaiman : Agen Pajak
6. Makmun Rasid : Batin Putra
7. M.Saleh Ali : Kepala Perekonomian
8. I.M.Zahidin Muchtar : Kepala Kesehatan
9. Bugel : Kepala PU
10. Temenggung Djamaludin : Kepala Telegrap
11. Hi Fatullah : Kepala Urusan Agama
12. M.Noor Sanusi : Komandan Hizbullah

Dalam mempertahankan Kemerdekaan telah gugur sebagai kesuma bangsa sebagai 12 (dua belas) prajurit TKR yang telah diamankan ditempat mereka gugur dalam pertempuran melawan tentara Belanda. Namun, kemudian

pada tahun 1963, seluruh kerangka pahlawan kemerdekaan tersebut dipindahkan ke tempat persemayaman yang baru yaitu di taman makam pahlawan Kesuma Bangsa Kalianda, yang pelaksanaannya dilakukan bertepatan

dengan Hari Pahlawan 10 November 1963.

➤ **MASA REPUBLIK INDONESIA**

Dengan adanya surat ketetapan Residen Lampung No.153/D/1952 tanggal 3 September 1952 tentang pembentukan pemerintah negeri, maka di wilayah Kalianda telah dibentuk Pemerintah Negeri Dataran Ratu dan Pemerintahan Negeri Kalianda yang masing-masing pemerintah negeri tersebut sudah tidak ada

lagi sedangkan jabatan kepala negeri sudah dirangkap oleh Camat sebagai Kepala

Wilayah Kecamatan Kalianda. Sejak tanggal 17 maret 1971 Kecamatan Kalianda

dimekarkan menjadi 2 (dua) kecamatan yaitu :

1. Kecamatan Kalianda dengan Ibukota Wilayah ini meliputi bekas wilayah Marga Legn dan Marga Pesisir.
2. Kecamatan Katibung dengan ibukotanya Sidomulyo wilayah ini meliputi bekas wilayah Marga Katibung.

Demikian pula Kecamatan Penengahan telah diadakan pemekaran menjadi 2 (dua) kecamatan adalah ;

1. Kecamatan Penengahan dengan ibukota Pasuruan, Wilayah ini meliputi

bekas wilayah Marga Dataran.

2. Kecamatan Palas dengan ibukota Bangunan wilayah ini meliputi bekas wilayah Marga Ratu.

Selanjutnya sejak berlaku Undang-undang Otonomi Daerah No. 22

Tahun 1999 maka sejak tahun 2001 Kecamatan Kalianda telah dimekarkan lagi menjadi 2 (dua) Kecamatan yaitu

1. Kecamatan Kalianda dengan ibukota Kalianda yang terdiri dari 27 dengan Luas Wilayah 161,40 Km

2

.

2. Kecamatan Raja Basa dengan ibukota Desa Banding terdiri dari 15 Desa dengan Luas Wilayah 100,39 Km

2

.

Sejak ditetapkan tanggal 17 Maret 1971, Kecamatan Kalianda telah dipimpin oleh beberapa Camat sebagai berikut :

1. Muhammad Yusuf : Tahun 1971 – 1972
2. Drs Herman Sanusi : Tahun 1972 – 1974
3. Durai Karim : Tahun 1974 – 1976
4. R.Werta Hamid : Tahun 1976 – 1978
5. Drs Fuadi Usman : Tahun 1978 – 1982
6. Syahrin SH : Tahun 1982 – 1984
7. M.Husni Jaya : Tahun 1984 – 1987
8. Drs.Ridwan Basah : Tahun 1987 – 1989
9. Drs.Ridwan Nawai : Tahun 1989 – 1991
10. Maliki Muktar : Tahun 1991 – 1998
11. Drs.Marsidi Hasan : Tahun 1998 – 1999
12. Drs.Tantan Sukmantara : Tahun 1999 – 2001
13. Drs.Romudin Adam : Tahun 2001 – 2006
14. Drs Marsidi Hasan : Tahun 2006 – 2007
15. Drs.Muclisin : Tahun 2007 - 2009
16. Maturidi Ismail : Tahun 2009 - 2010
17. Drs.M.Darmawan : Tahun 2010 – 2011 (3bulan)
18. Drs.Hi Burhanuddin MM : Tahun 2010 – 2011
19. Drs.Hi Burhanuddin MM : Tahun 2011 – 2013
20. Setiawansyah, AP, M.Si : Tahun 2014 - Sekarang

GAMBARAN UMUM KECAMATAN KALIANDA

➤ **Letak Geografis Kecamatan Kalianda**

Kecamatan Kalianda merupakan salah satu bagian dari wilayah Kabupaten Lampung Selatan dengan membawahi 29 Desa/Kelurahan dengan luas wilayah 226,06 Km

2

, dan dihuni oleh berbagai etnis/suku baik penduduk asli maupun pendatang.

Kecamatan Kalianda berbatasan dengan :

- a. Sebelah Utara berbatasan dengan Kecamatan Sidomulyo;
- b. Sebelah Selatan berbatasan dengan Kecamatan Rajabasa;
- c. Sebelah Barat berbatasan dengan Selat Sunda;
- d. Sebelah Timur berbatasan dengan Kecamatan Penengahan dan Palas;

➤ **Topografis**

Secara topografis wilayah Kecamatan Kalianda dengan luas lebih kurang 226,06 Km

2

, dengan daerah daratan yang merupakan daerah pertanian padi palawija, dengan status tanah kawasan hutan produksi dan tanah marga. Penggunaan tanah dalam wilayah Kecamatan Kalianda merupakan lahan kering peladangan, sawah tadah hujan, hutan negara dan perkebunan rakyat.

➤ **Administrasi Pemerintahan**

Kecamatan Kalianda terletak di Kabupaten Lampung Selatan, berdasarkan UU No.22 Tahun 1999. Surat Menteri Dalam Negeri No.188.138/1737/PUOD tanggal 17 Juni 1999 perihal Petunjuk Pelaksanaan Peraturan Pemerintah Nomor : 46 Tahun 1999 dan Surat Keputusan Gubernur/KDH.Tk.1 Lampung tanggal 13 Agustus 1999 Nomor: 81 Tahun 1999, meresmikan/mendefinitifkan Kecamatan Kalianda dengan Ibukota Kalianda yang meliputi 27 Desa yang sekarang menjadi 29 Desa.

Untuk mewujudkan pelaksanaan Pemerintah berdasarkan surat keputusan MENDAGRI Nomor : No.20 Tahun 1997 tentang Susunan Organisasi dan Tatakerja Wilayah Kecamatan :

1. Camat selaku kepala wilayah kecamatan
2. Sekretaris Kecamatan / Sekcam

3. Kepala Urusan Adminitrasi
4. Kepala Urusan Pemerintahan
5. Kepala Urusan Kemasyarakatan
6. Kepala Urusan Pembangunan desa
7. Mawil Hansip
8. Mantri Polisi Pamongpraja
9. Kepala Kantor Perwakilan Kecamatan /Kapercam

➤ **Penduduk**

Penduduk yang berdomisili di Kecamatan Kalianda, secara garis besar dapat digolongkan menjadi dua bagian, yaitu penduduk asli Lampung dan penduduk pendatang. Sebagian kecil penduduk asli Lampung menyebar di hampir semua desa, akan tetapi dalam jumlah yang relatif kecil. Sementara penduduk pendatang sebagai mayoritas, sebagian besar berasal dari Pulau Jawa (Banten, Jawa Barat, Jawa Tengah, Jawa Timur dan Yogyakarta).

Selain itu ada juga yang berasal dari Bali, Sulawesi (Bugis), dan juga dari propinsi lain di Pulau Sumatera, seperti Sumatera Barat (Minang), Sumatera Utara (Batak), Sumatera Selatan (Semendo), dan lain-lain serta terdapat penduduk WNI keturunan Asing (Cina).

Pertambahan Penduduk sebagian besar karena faktor alami dan sebagian lagi pendatang baru, mengingat daerah Kalianda merupakan Ibukota Kabupaten Lampung Selatan.

➤ **Pariwisata**

Daerah Tujuan Wisata di Kecamatan Kalianda pada umumnya masih bersifat alami, karena banyak yang belum dikelola secara profesional :

1. Pemandian Way Belerang di Desa Buah Berak;
2. Pemandian Way Belerang Simpur di Desa Kecapi;
3. TPI Bom Kalianda Bawah;
4. Wisata Pantai Laguna, Way Urang;
5. Wisata Grand Elty Krakatoa, Merak Belantung;
6. Wisata Pantai Marina, Merak Belantung;
7. Wisata Batu Kapal, Maja;
8. Hotel Kalianda, Way Urang;
9. Hotel Way Urang, Way Urang;
10. Hotel Beringin, Kalianda,
11. Hotel Negeri Baru Resort, Merak Belantung;

<https://lampungselatankab.bps.go.id>



Geografi

<https://lampungselatankab.bps.go.id>

Tabel 1.1 Luas Wilayah di Kecamatan Kalianda (Hektar), 2017

Desa	Luas (Km ²)	Persentase
(1)	(2)	(3)
1. Jondong	4.67	2.07
2. Tengkujuh	5.70	2.52
3. Pauh Tanjung Iman	6.00	2.65
4. Maja	3.80	1.68
5. Bumi Agung	5.11	2.26
6. Kalianda	8.29	3.67
7. Sumur Kumbang	3.78	1.67
8. Buah Berak	3.50	1.55
9. Kesugihan	5.93	2.62
10. Pematang	5.16	2.28
11. Kecapi	5.85	2.59
12. Babulang	1.75	0.77
13. Sukaratu	3.60	1.59
14. Palembang	8.92	3.95
15. Tajimalela	10.72	4.74
16. Marga Catur	5.86	2.59
17. Suka Tani	5.45	2.41
18. Cunggu	9.75	4.31
19. Kedaton	9.17	4.06
20. Way Urang	9.42	4.17
21. Merak Belantung	14.10	6.24
22. Gunung Terang	14.10	6.24
23. Munjuk Sempurna	8.59	3.80
24. Bulok	12.92	5.72
25. Agom	6.30	2.79
26. Negeri Pandan	18.80	8.32
27. Taman Agung	14.82	6.56
28. Wai Lubuk	7.87	3.48
29. Hara Banjar Manis	6.13	2.71
Jumlah	226.06	100.00

Sumber : Kantor Kecamatan Kalianda

Tabel 1.2 Luas Wilayah menurut Jenis Lahan di Kecamatan Kalianda (Hektar), 2017

Desa	Lahan	Sawah	Lahan Bukan Sawah	Jumlah
(1)	(2)	(3)	(3)	(4)
1. Jondong	100		367	467
2. Tengkujuh	75		495	570
3. Pauh Tanjung Iman	50		550	600
4. Maja	16		364	380
5. Bumi Agung	0		511	511
6. Kalianda	315		514	829
7. Sumur Kumbang	11		367	378
8. Buah Berak	50		300	350
9. Kesugihan	193		400	593
10. Pematang	122		394	516
11. Kecapi	125		460	585
12. Babulang	35		140	175
13. Sukaratu	136		224	360
14. Palembang	448		444	892
15. Tajimalela	470		602	1072
16. Marga Catur	200		386	586
17. Suka Tani	190		355	545
18. Canggal	509		466	975
19. Kedaton	200		717	917
20. Way Urang	400		542	942
21. Merak Belantung	442		968	1410
22. Gunung Terang	250		1,160	1410
23. Munjuk Sempurna	147		712	859
24. Bulok	159		1,133	1292
25. Agom	375		255	630
26. Negeri Pandan	503		1,377	1880
27. Taman Agung	541		941	1482
28. Wai Lubuk	245		542	787
29. Hara Banjar Manis	51		562	613
Jumlah	6,358		16,248	22,606

Sumber : Kantor Kecamatan Kalianda

Tabel 1.3 Luas Lahan Bukan Sawah menurut Penggunaan di Kecamatan Kalianda (Hektar), 2017

Desa	Pertanian	Bukan Pertanian		Jumlah
		Bangunan	Lainnya	
(1)	(2)	(3)	(4)	(5)
1. Jondong	233	134	...	367
2. Tengkujuh	344	151	...	495
3. Pauh Tanjung Iman	260	290	...	550
4. Maja	284	80	...	364
5. Bumi Agung	125	386	...	511
6. Kalianda	178	336	...	514
7. Sumur Kumbang	317	50	...	367
8. Buah Berak	100	200	...	300
9. Kesugihan	240	160	...	400
10. Pematang	256	138	...	394
11. Kecapi	158	302	...	460
12. Babulang	28	112	...	140
13. Sukaratu	56	168	...	224
14. Palembang	132	312	...	444
15. Tajimalela	400	202	...	602
16. Marga Catur	335	51	...	386
17. Suka Tani	195	160	...	355
18. Cunggu	278	188	...	466
19. Kedaton	402	315	...	717
20. Way Urang	207	335	...	542
21. Merak Belantung	923	45	...	968
22. Gunung Terang	883	277	...	1,160
23. Munjuk Sempurna	428	284	...	712
24. Bulok	1,111	22	...	1,133
25. Agom	125	130	...	255
26. Negeri Pandan	400	977	...	1,377
27. Taman Agung	834	107	...	941
28. Wai Lubuk	493	49	...	542
29. Hara Banjar Manis	491	72	...	562
Jumlah	10,216	6,033	...	16,248

Sumber : Kantor Kecamatan Kalianda

Tabel 1.4 Luas Lahan Pertanian Bukan Sawah menurut Penggunaan di Kecamatan Kalianda (Hektar), 2017

Desa	Ladang/Huma Tegal/Kebun	Hutan/Kebun Rakyat	Kolam/ Empang	Jumlah
(1)	(2)	(3)	(4)	(5)
1. Jondong	0.00
2. Tengkujuh	0.00
3. Pauh Tanjung Iman	0.00
4. Maja	0.00
5. Bumi Agung	0.00
6. Kalianda	0.00
7. Sumur Kumbang	0.00
8. Buah Berak	0.00
9. Kesugihan	0.00
10. Pematang	0.00
11. Kecapi	0.00
12. Babulang	0.00
13. Sukaratu	0.00
14. Palembang	0.00
15. Tajimalela	0.00
16. Marga Catur	0.00
17. Suka Tani	0.00
18. Cunggu	0.00
19. Kedaton	0.00
20. Way Urang	0.00
21. Merak Belantung	0.00
22. Gunung Terang	0.00
23. Munjuk Sempurna	0.00
24. Bulok	0.00
25. Agom	0.00
26. Negeri Pandan	0.00
27. Taman Agung	0.00
28. Wai Lubuk	0.00
29. Hara Banjar Manis	0.00
Jumlah	0.00

Sumber : Kantor Kecamatan Kalianda

Tabel 1.5 Luas Lahan Bukan Pertanian menurut Penggunaan Lain di Kecamatan Kalianda (Hektar), 2017

Desa	Perumahan/ Pemukiman	Bangunan Lainnya	Lainnya	Jumlah
(1)	(2)	(3)	(4)	(5)
1. Jondong	0.00
2. Tengkujuh	0.00
3. Pauh Tanjung Iman	0.00
4. Maja	0.00
5. Bumi Agung	0.00
6. Kalianda	0.00
7. Sumur Kumbang	0.00
8. Buah Berak	0.00
9. Kesugihan	0.00
10. Pematang	0.00
11. Kecapi	0.00
12. Babulang	0.00
13. Sukaratu	0.00
14. Palembang	0.00
15. Tajimalela	0.00
16. Marga Catur	0.00
17. Suka Tani	0.00
18. Cunggu	0.00
19. Kedaton	0.00
20. Way Urang	0.00
21. Merak Belantung	0.00
22. Gunung Terang	0.00
23. Munjuk Sempurna	0.00
24. Bulok	0.00
25. Agom	0.00
26. Negeri Pandan	0.00
27. Taman Agung	0.00
28. Wai Lubuk	0.00
29. Hara Banjar Manis	0.00
Jumlah	0.00

Sumber : Kantor Kecamatan Kalianda

Tabel 1.6 Jarak dari Ibukota Kecamatan, Ibukota Kabupaten dan Ibukota Provinsi menurut Desa di Kecamatan Kalianda (Km), 2017

Desa	Ibukota Kecamatan	Ibukota Kabupaten	Ibukota Provinsi
(1)	(2)	(3)	(4)
1. Jondong	6.00	9.00	61.00
2. Tengkujuh	5.75	8.75	60.75
3. Pauh Tanjung Iman	5.00	8.00	60.00
4. Maja	4.00	5.00	59.00
5. Bumi Agung	0.20	3.00	55.20
6. Kalianda	1.00	4.00	56.00
7. Sumur Kumbang	4.50	6.00	59.50
8. Buah Berak	3.00	6.00	58.00
9. Kesugihan	3.50	6.50	58.50
10. Pematang	4.00	7.00	59.00
11. Kecapi	5.50	8.00	60.50
12. Babulang	5.75	8.50	60.75
13. Sukaratu	5.00	8.75	60.00
14. Palembang	3.00	8.00	58.00
15. Tajimalela	2.00	6.00	57.00
16. Marga Catur	19.00	18.00	61.00
17. Suka Tani	17.00	16.00	52.00
18. Cunggu	1.50	5.00	56.50
19. Kedaton	1.50	4.75	56.50
20. Way Urang	1.50	4.50	56.50
21. Merak Belantung	19.00	17.00	46.00
22. Gunung Terang	17.00	16.00	43.00
23. Munjuk Sempurna	18.00	17.00	40.00
24. Bulok	22.00	21.00	40.00
25. Agom	17.00	16.50	45.00
26. Negeri Pandan	4.00	16.50	59.00
27. Taman Agung	18.00	17.00	42.00
28. Wai Lubuk	16.00	15.50	47.00
29. Hara Banjar Manis	1.50	5.00	56.50
Rata-rata	7.97	10.08	54.63

Sumber : Kantor Kecamatan Kalianda



Pemerintahan

<https://lampungselataraib.bps.go.id>

Tabel 2.1 Banyaknya Dusun, Rukun Warga (RW) dan Rukun Tetangga (RT) menurut Desa di Kecamatan Kalianda, 2017

Desa	Dusun	RW	RT
(1)	(2)	(3)	(4)
1. Jondong	2	-	4
2. Tengkujuh	4	-	9
3. Pauh Tanjung Iman	4	-	7
4. Maja	2	-	4
5. Bumi Agung	6	-	20
6. Kalianda	6	-	23
7. Sumur Kumbang	3	-	8
8. Buah Berak	4	-	7
9. Kesugihan	3	-	10
10. Pematang	6	-	12
11. Kecapi	3	-	12
12. Babulang	3	-	10
13. Sukaratu	4	-	8
14. Palembang	6	-	17
15. Tajimalela	7	-	19
16. Marga Catur	5	-	14
17. Suka Tani	6	-	18
18. Canggalu	7	-	14
19. Kedaton	6	-	21
20. Way Urang	10	-	36
21. Merak Belantung	6	-	16
22. Gunung Terang	4	-	11
23. Munjuk Sempurna	4	-	10
24. Bulok	5	-	7
25. Agom	5	-	17
26. Negeri Pandan	6	-	11
27. Taman Agung	6	-	21
28. Wai Lubuk	5	-	20
29. Hara Banjar Manis	3	-	11
Jumlah	141	-	397

Sumber : Kantor Kecamatan Kalianda

Tabel 2.2 Banyaknya Pamong dan Perangkat Desa menurut Jabatan di Kecamatan Kalianda, 2017

Desa	Kades/ Sekdes	Kepala Urusan	Kepala Dusun	Jumlah
(1)	(2)	(3)	(4)	(5)
1. Jondong	2	5	2	9
2. Tengkujuh	2	5	4	11
3. Pauh Tanjung Iman	2	5	4	11
4. Maja	2	5	2	9
5. Bumi Agung	2	5	6	13
6. Kalianda	2	5	6	13
7. Sumur Kumbang	2	5	3	10
8. Buah Berak	2	5	4	11
9. Kesugihan	2	5	3	10
10. Pematang	2	5	6	13
11. Kecapi	2	5	3	10
12. Babulang	2	5	3	10
13. Sukaratu	2	5	4	11
14. Palembang	2	5	6	13
15. Tajimalela	2	5	7	14
16. Marga Catur	2	5	5	12
17. Suka Tani	2	5	6	13
18. Cunggu	2	5	7	14
19. Kedaton	2	5	6	13
20. Way Urang	2	5	10	17
21. Merak Belantung	2	5	6	13
22. Gunung Terang	2	5	4	11
23. Munjuk Sempurna	2	5	4	11
24. Bulok	2	5	5	12
25. Agom	2	5	5	12
26. Negeri Pandan	2	5	6	13
27. Taman Agung	2	5	6	13
28. Wai Lubuk	2	5	5	12
29. Hara Banjar Manis	2	5	3	10
Jumlah	58	145	141	344

Sumber : Kantor Kecamatan Kalianda

Tabel 2.3 Banyaknya Pamong dan Perangkat Desa menurut Jenis Kelamin di Kecamatan Kalianda, 2017

Desa	Laki-laki	Perempuan	Jumlah
(1)	(2)	(3)	(4)
1. Jondong	9	-	9
2. Tengkujuh	11	-	11
3. Pauh Tanjung Iman	11	-	11
4. Maja	10	-	10
5. Bumi Agung	13	-	13
6. Kalianda	13	-	13
7. Sumur Kumbang	10	-	10
8. Buah Berak	11	-	11
9. Kesugihan	10	-	10
10. Pematang	13	-	13
11. Kecapi	10	-	10
12. Babulang	10	-	10
13. Sukaratu	11	-	11
14. Palembang	13	-	13
15. Tajimalela	14	-	14
16. Marga Catur	12	-	12
17. Suka Tani	13	-	13
18. Canggal	14	-	14
19. Kedaton	13	-	13
20. Way Urang	17	-	17
21. Merak Belantung	13	-	13
22. Gunung Terang	11	-	11
23. Munjuk Sempurna	11	-	11
24. Bulok	12	-	12
25. Agom	12	-	12
26. Negeri Pandan	13	-	13
27. Taman Agung	13	-	13
28. Wai Lubuk	12	-	12
29. Hara Banjar Manis	10	-	10
Jumlah	345	-	345

Sumber : Kantor Kecamatan Kalianda

Tabel 2.4 Banyaknya Pamong dan Perangkat Desa menurut Jenis Pendidikan di Kecamatan Kalianda, 2017

Desa	SD	SMP	SMA	PT	Jumlah
(1)	(2)	(3)	(4)	(5)	(6)
1. Jondong	-	5	4	-	9
2. Tengkujuh	-	-	-	-	-
3. Pauh Tanjung Iman	-	-	-	-	-
4. Maja	-	-	-	-	-
5. Bumi Agung	-	-	3	10	13
6. Kalianda	-	-	3	10	13
7. Sumur Kumbang	-	3	7	-	10
8. Buah Berak	-	4	7	-	11
9. Kesugihan	-	5	5	-	10
10. Pematang	-	6	7	-	13
11. Kecapi	-	3	7	-	10
12. Babulang	-	5	5	-	10
13. Sukaratu	-	4	7	-	11
14. Palembang	-	11	2	-	13
15. Tajimalela	-	12	2	-	14
16. Marga Catur	-	10	2	-	12
17. Suka Tani	-	6	7	-	13
18. Cunggu	-	12	2	-	14
19. Kedaton	-	-	6	7	13
20. Way Urang	-	-	7	10	17
21. Merak Belantung	-	11	2	-	13
22. Gunung Terang	-	9	2	-	11
23. Munjuk Sempurna	-	9	2	-	11
24. Bulok	-	10	2	-	12
25. Agom	-	10	2	-	12
26. Negeri Pandan	6	5	2	-	13
27. Taman Agung	-	6	7	-	13
28. Wai Lubuk	-	-	5	7	12
29. Hara Banjar Manis	-	3	7	-	10
Jumlah	6	149	114	44	313

Sumber : Kantor Kecamatan Kalianda

Tabel 2.5 Banyaknya Pegawai Negeri menurut Dinas/Instansi dan Golongan di Kecamatan Kalianda, 2017

Dinas/Instansi	Golongan				Jumlah
	I	II	III	IV	
(1)	(2)	(3)	(4)	(5)	(6)
1. Kantor Camat
2. UPT Pertanian
3. UPT Pendidikan
4. UPT Puskesmas
5. UPT PLKB	-	-	-	-	-

Jumlah

...

...

...

...

...

Sumber : Kantor Kecamatan Kalianda



3 Penduduk

<https://lampungselatankab.bps.go.id>

Tabel 3.1 Luas Wilayah, Jumlah Penduduk dan Kepadatan Penduduk (jiwa/km²) menurut Desa di Kecamatan Kalianda, 2017

Desa	Luas		Penduduk (jiwa)		Kepadatan Penduduk (orang/Km ²)
	Km ²	%	Jumlah	%	
(1)	(2)	(3)	(4)	(5)	(6)
1. Jondong	4.67	2.07	1 226	1.38	262.61
2. Tengkujuh	5.70	2.52	1 046	1.18	183.43
3. Pauh Tanjung Iman	6.00	2.65	1 208	1.36	201.34
4. Maja	3.80	1.68	1 327	1.50	349.11
5. Bumi Agung	5.11	2.26	4 495	5.07	879.63
6. Kalianda	8.29	3.67	5 220	5.89	629.63
7. Sumur Kumbang	3.78	1.67	1 263	1.42	334.20
8. Buah Berak	3.50	1.55	1 468	1.65	419.32
9. Kesugihan	5.93	2.62	1 578	1.78	266.11
10. Pematang	5.16	2.28	2 065	2.33	400.29
11. Kecapi	5.85	2.59	1 488	1.68	254.37
12. Babulang	1.75	0.77	1 387	1.56	792.52
13. Sukaratu	3.60	1.59	1 885	2.13	523.51
14. Palembang	8.92	3.95	3 686	4.16	413.28
15. Tajimalela	10.72	4.74	4 963	5.60	463.00
16. Marga Catur	5.86	2.59	1 651	1.86	281.67
17. Suka Tani	5.45	2.41	3 266	3.68	599.32
18. Canggu	9.75	4.31	2 979	3.36	305.56
19. Kedaton	9.17	4.06	4 165	4.70	454.18
20. Way Urang	9.42	4.17	15 077	17.00	1600.56
21. Merak Belantung	14.10	6.24	4 686	5.28	332.34
22. Gunung Terang	14.10	6.24	2 323	2.62	164.76
23. Munjuk Sempurna	8.59	3.80	2 335	2.63	271.87
24. Bulok	12.92	5.72	2 101	2.37	162.64
25. Agom	6.30	2.79	2 915	3.29	462.66
26. Negeri Pandan	18.80	8.32	3 239	3.65	172.30
27. Taman Agung	14.82	6.56	3 389	3.82	228.68
28. Wai Lubuk	7.87	3.48	4 102	4.63	521.16
29. Hara Banjar Manis	6.13	2.71	2 147	2.42	350.29
Jumlah	226.06	100.00	88 681	100.00	392.29

Sumber : Badan Pusat Statistik Kab. Lampung Selatan

Tabel 3.2 Banyaknya Penduduk menurut Jenis Kelamin dan Sex Ratio di Kecamatan Kalianda, 2017

Desa	Penduduk (jiwa)			Sex Ratio
	Laki-laki	Perempuan	Jumlah	
(1)	(2)	(3)	(4)	(5)
1. Jondong	650	576	1 226	112.94
2. Tengkujuh	536	509	1 046	105.24
3. Pauh Tanjung Iman	624	584	1 208	106.82
4. Maja	682	644	1 327	105.84
5. Bumi Agung	2 304	2 191	4 495	105.14
6. Kalianda	2 629	2 590	5 220	101.52
7. Sumur Kumbang	636	627	1 263	101.45
8. Buah Berak	774	694	1 468	111.60
9. Kesugihan	800	778	1 578	102.71
10. Pematang	1 082	983	2 065	110.11
11. Kecapi	770	718	1 488	107.22
12. Babulang	714	673	1 387	106.04
13. Sukaratu	968	917	1 885	105.62
14. Palembang	1 893	1 793	3 686	105.58
15. Tajimalela	2 904	2 059	4 963	141.03
16. Marga Catur	855	796	1 651	107.39
17. Suka Tani	1 741	1 525	3 266	114.15
18. Canggu	1 542	1 437	2 979	107.28
19. Kedaton	2 138	2 026	4 165	105.52
20. Way Urang	7 646	7 431	15 077	102.90
21. Merak Belantung	2 429	2 257	4 686	107.65
22. Gunung Terang	1 204	1 119	2 323	107.58
23. Munjuk Sempurna	1 189	1 147	2 335	103.65
24. Bulok	1 109	992	2 101	111.76
25. Agom	1 538	1 377	2 915	111.69
26. Negeri Pandan	1 970	1 269	3 239	155.17
27. Taman Agung	1 733	1 656	3 389	104.63
28. Wai Lubuk	2 066	2 036	4 102	101.48
29. Hara Banjar Manis	1 102	1 045	2 147	105.39
Jumlah	46 229	42 452	88 681	108.90

Sumber : Badan Pusat Statistik Kab. Lampung Selatan

Tabel 3.3 Banyaknya Penduduk, Rumah Tangga dan Rata-rata Anggota Rumah Tangga di Kecamatan Kalianda, 2017

Desa	Jumlah Penduduk (jiwa)	Jumlah Rumah Tangga	Rata-rata Anggota Rumah Tangga
(1)	(2)	(3)	(4)
1. Jondong	1 226	370	3
2. Tengkujuh	1 046	306	3
3. Pauh Tanjung Iman	1 208	365	3
4. Maja	1 327	308	4
5. Bumi Agung	4 495	1 196	4
6. Kalianda	5 220	1 364	4
7. Sumur Kumbang	1 263	350	4
8. Buah Berak	1 468	431	3
9. Kesugihan	1 578	605	3
10. Pematang	2 065	763	3
11. Kecapi	1 488	575	3
12. Babulang	1 387	367	4
13. Sukaratu	1 885	639	3
14. Palembang	3 686	836	4
15. Tajimalela	4 963	1 316	4
16. Marga Catur	1 651	604	3
17. Suka Tani	3 266	660	5
18. Cunggu	2 979	870	3
19. Kedaton	4 165	1 004	4
20. Way Urang	15 077	3 362	4
21. Merak Belantung	4 686	1 200	4
22. Gunung Terang	2 323	427	5
23. Munjuk Sempurna	2 335	672	3
24. Bulok	2 101	706	3
25. Agom	2 915	903	3
26. Negeri Pandan	3 239	748	4
27. Taman Agung	3 389	996	3
28. Wai Lubuk	4 102	1 113	4
29. Hara Banjar Manis	2 147	506	4
Jumlah	88 681	23 562	4

Sumber : Badan Pusat Statistik Kab. Lampung Selatan

Tabel 3.4 Banyaknya Penduduk menurut Kelompok Umur dan Jenis Kelamin di Kecamatan Kalianda, 2017

Kelompok Umur	Penduduk (jiwa)		
	Laki-laki	Perempuan	Jumlah
(1)	(2)	(3)	(4)
0-4
5-9
10-14
15-19
20-24
25-29
30-34
35-39
40-44
45-49
50-54
55-59
60-64
65-69
70-74
75+
Jumlah

Sumber : Badan Pusat Statistik Kab. Lampung Selatan



Sosial

<https://lampungselaonkab.bps.go.id>

Tabel 4.1 Banyaknya Sekolah menurut Tingkatan Sekolah dan Jenis Sekolah di Kecamatan Kalianda, 2017

Tingkatan Sekolah	Negeri	Swasta	Jumlah
(1)	(2)	(3)	(4)
1. Taman Kanak-kanak	1	9	10
2. SD/Sederajat	43	8	51
3. SMP/Sederajat	7	5	12
4. SMA/Sederajat	2	5	7
5. Akademi/Perguruan Tinggi	2	3	5
6. SLB	-	5	5
7. Pondok Pesantren	-	7	7
Jumlah	55	42	97

Sumber : Dinas Pendidikan Kecamatan Kalianda

Tabel 4.2 Banyaknya Guru menurut Tingkatan Sekolah dan Jenis Sekolah di Kecamatan Kalianda, 2017

Tingkatan Sekolah	Negeri	Swasta	Jumlah
(1)	(2)	(3)	(4)
1. Taman Kanak-kanak
2. Sekolah Dasar
3. Madrasah Ibtidaiyah	86	...	86
4. SMP Umum
5. Madrasah Tsanawiyah	...	134	134
6. Madrasah Aliyah	...	76	76
7. S M A
8. S T M
9. S M E A
Jumlah	86	210	296

Sumber : Dinas Pendidikan Kabupaten Lampung Selatan
Kementerian Agama Kab Lampung Selatan

Tabel 4.3 Banyaknya Guru menurut Tingkatan Sekolah dan Status Kepegawaian di Kecamatan Kalianda, 2017

Tingkatan Sekolah	PNS	Non PNS	Jumlah
(1)	(2)	(3)	(4)
1. Taman Kanak-kanak
2. Sekolah Dasar	318	243	561
3. Madrasah Ibtidaiyah	21	65	86
4. SMP Umum	98	151	249
5. Madrasah Tsanawiyah	25	109	134
6. Madrasah Aliyah	30	46	76
7. S M A
8. S T M
9. S M E A
Jumlah	492	614	1 106

Sumber : Dinas Pendidikan Kabupaten Lampung Selatan
Kementerian Agama Kab Lampung Selatan

Tabel 4.4 Banyaknya Siswa menurut Tingkatan Sekolah dan Jenis Sekolah di Kecamatan Kalianda, 2017

Tingkatan Sekolah	Negeri	Swasta	Jumlah
(1)	(2)	(3)	(4)
1. Taman Kanak-kanak
2. Sekolah Dasar
3. Madrasah Ibtidaiyah	426	922	1 348
4. SMP Umum	-
5. Madrasah Tsanawiyah	775	969	1 744
6. Madrasah Aliyah
7. S M A
8. S T M
9. S M E A
Jumlah	1 201	1 891	3 092

Sumber : Dinas Pendidikan Kabupaten Lampung Selatan
Kementerian Agama Kab Lampung Selatan

Tabel 4.5 Banyaknya Siswa menurut Tingkatan Sekolah dan Jenis Kelamin di Kecamatan Kalianda, 2017

Tingkatan Sekolah	Laki-laki	Perempuan	Jumlah
(1)	(2)	(3)	(4)
1. Taman Kanak-kanak	-
2. Sekolah Dasar	4 897	4 430	9 327
3. Madrasah Ibtidaiyah	691	657	1 348
4. SMP Umum	-
5. Madrasah Tsanawiyah	-
6. Madrasah Aliyah	-
7. S M A	-
8. S T M	-
9. S M E A	-
Jumlah	5 588	5 087	10 675

Sumber : Dinas Pendidikan Kabupaten Lampung Selatan
Kementerian Agama Kab Lampung Selatan

Tabel 4.6 Banyaknya Siswa SD menurut Tingkatan Sekolah dan Jenis Kelamin di Kecamatan Kalianda, 2017

Tingkatan Sekolah & Kelas	Laki-laki	Perempuan	Jumlah	Sex Ratio
(1)	(2)	(3)	(4)	(5)
A. SD Negeri	4 897	4 440	9 337	110.29
1. Kelas Satu	830	747	1 577	111.11
2. Kelas Dua	882	744	1 626	118.55
3. Kelas Tiga	869	734	1 603	118.39
4. Kelas Empat	796	746	1 542	106.70
5. Kelas Lima	790	736	1 526	107.34
6. Kelas Enam	730	733	1 463	99.59
B. SD Swasta
1. Kelas Satu
2. Kelas Dua
3. Kelas Tiga
4. Kelas Empat
5. Kelas Lima
6. Kelas Enam
C. Madrasah Ibtidaiyah
1. Kelas Satu
2. Kelas Dua
3. Kelas Tiga
4. Kelas Empat
5. Kelas Lima
6. Kelas Enam

Sumber : Dinas Pendidikan Kabupaten Lampung Selatan

Tabel 4.7 Banyaknya Siswa SMP menurut Tingkatan Sekolah dan Jenis Kelamin di Kecamatan Kalianda, 2017

Tingkatan Sekolah & Kelas	Laki-laki	Perempuan	Jumlah	Sex Ratio
(1)	(2)	(3)	(4)	(5)
A. SMP Negeri
1. Kelas Satu
2. Kelas Dua
3. Kelas Tiga
B. SMP Swasta
1. Kelas Satu
2. Kelas Dua
3. Kelas Tiga
C. Madrasah Tsanawiyah	715	1 029	1 744	69.48
1. Kelas Satu
2. Kelas Dua
3. Kelas Tiga
Jumlah	715	1 029	1 744	69.48

Sumber : Dinas Pendidikan Kabupaten Lampung Selatan

Tabel 4.8 Banyaknya Siswa SMA menurut Tingkatan Sekolah dan Jenis Kelamin di Kecamatan Kalianda, 2017

Tingkatan Sekolah & Kelas	Laki-laki	Perempuan	Jumlah	Sex Ratio
(1)	(2)	(3)	(4)	(5)
A. SMA Negeri
1. Kelas Satu
2. Kelas Dua
3. Kelas Tiga
B. SMA Swasta
1. Kelas Satu
2. Kelas Dua
3. Kelas Tiga
C. Madrasah Aliyah	412	426	838	97
1. Kelas Satu
2. Kelas Dua
3. Kelas Tiga
D. S T M
1. Kelas Satu
2. Kelas Dua
3. Kelas Tiga
E. S M E A
1. Kelas Satu
2. Kelas Dua
3. Kelas Tiga
Jumlah	412	426	838	97

Sumber : Dinas Pendidikan Kabupaten Lampung Selatan

Tabel 4.9 Banyaknya SD menurut Jenis Sekolah di Kecamatan Kalianda, 2017

Desa	Sekolah Dasar		Madrasah Ibtidaiyah	Jumlah
	Negeri	Swasta		
(1)	(2)	(3)	(4)	(5)
1. Jondong	-	-	-	-
2. Tengkujuh	-	-	1	1
3. Pauh Tanjung Iman	1	-	-	1
4. Maja	-	-	-	-
5. Bumi Agung	1	1	1	3
6. Kalianda	4	1	2	7
7. Sumur Kumbang	1	-	-	-
8. Buah Berak	-	-	-	-
9. Kesugihan	1	-	-	1
10. Pematang	1	-	-	1
11. Kecapi	2	-	-	2
12. Babulang	1	-	-	1
13. Sukaratu	2	-	-	2
14. Palembang	3	-	-	3
15. Tajimalela	4	1	1	6
16. Marga Catur	1	-	-	1
17. Suka Tani	1	-	-	1
18. Cunggu	3	-	-	3
19. Kedaton	1	1	-	2
20. Way Urang	3	-	-	3
21. Merak Belantung	3	-	-	3
22. Gunung Terang	1	-	-	1
23. Munjuk Sempurna	1	-	-	1
24. Bulok	2	-	-	2
25. Agom	1	2	2	5
26. Negeri Pandan	1	-	-	1
27. Taman Agung	2	-	1	3
28. Wai Lubuk	2	1	1	4
29. Hara Banjar Manis	-	-	-	-
Jumlah	43	7	9	58

Sumber : Dinas Pendidikan Kabupaten Lampung Selatan

Tabel 4.10 Banyaknya SMP menurut Jenis Sekolah di Kecamatan Kalianda, 2017

Desa	S L T P		Madrasah Tsanawiyah	Jumlah
	Negeri	Swasta		
(1)	(2)	(3)	(4)	(5)
1. Jondong	-	-	-	-
2. Tengkujuh	-	-	1	1
3. Pauh Tanjung Iman	-	-	-	-
4. Maja	-	-	-	-
5. Bumi Agung	-	-	1	1
6. Kalianda	-	1	-	1
7. Sumur Kumbang	-	-	-	-
8. Buah Berak	-	-	1	1
9. Kesugihan	-	-	-	-
10. Pematang	-	1	-	1
11. Kecapi	-	-	-	-
12. Babulang	-	-	-	-
13. Sukaratu	-	-	-	-
14. Palembang	-	-	-	-
15. Tajimalela	1	-	1	2
16. Marga Catur	-	-	-	-
17. Suka Tani	-	-	1	1
18. Cunggu	1	-	1	2
19. Kedaton	-	1	1	2
20. Way Urang	2	2	1	5
21. Merak Belantung	-	-	-	-
22. Gunung Terang	1	-	-	1
23. Munjuk Sempurna	-	-	-	-
24. Bulok	1	-	-	1
25. Agom	-	-	2	2
26. Negeri Pandan	-	-	-	-
27. Taman Agung	1	-	-	1
28. Wai Lubuk	-	-	1	1
29. Hara Banjar Manis	-	-	-	-
Jumlah	7	5	11	23

Sumber : Dinas Pendidikan Kabupaten Lampung Selatan

Tabel 4.11 Banyaknya SMA menurut Jenis Sekolah di Kecamatan Kalianda, 2017

Desa	SMA	Madrasah Aliyah	STM	SMK	Jumlah
(1)	(2)	(3)	(4)	(5)	(6)
1. Jondong	-	-	-	-	-
2. Tengkujuh	-	-	-	1	1
3. Pauh Tanjung Iman	-	-	-	-	-
4. Maja	-	-	-	-	-
5. Bumi Agung	-	-	-	-	-
6. Kalianda	1	-	-	-	-
7. Sumur Kumbang	-	-	-	-	-
8. Buah Berak	-	-	-	-	-
9. Kesugihan	-	-	-	-	-
10. Pematang	-	-	-	-	-
11. Kecapi	-	-	-	-	-
12. Babulang	-	-	-	-	-
13. Sukaratu	-	-	-	-	-
14. Palembang	-	-	-	-	-
15. Tajimalela	-	-	-	-	-
16. Marga Catur	-	-	-	-	-
17. Suka Tani	1	-	1	-	2
18. Canggung	-	-	-	-	-
19. Kedaton	3	-	-	-	3
20. Way Urang	2	1	-	5	8
21. Merak Belantung	-	-	-	-	-
22. Gunung Terang	-	-	-	-	-
23. Munjuk Sempurna	-	-	-	-	-
24. Bulok	-	-	-	-	-
25. Agom	-	-	2	-	2
26. Negeri Pandan	-	-	-	-	-
27. Taman Agung	-	-	-	-	-
28. Wai Lubuk	-	-	-	-	-
29. Hara Banjar Manis	-	-	-	-	-
Jumlah	7	1	3	6	16

Sumber : Dinas Pendidikan Kabupaten Lampung Selatan

Tabel 4.12 Banyaknya Sarana Kesehatan menurut Desa di Kecamatan Kalianda, 2017

Desa	Sarana Kesehatan			
	Puskesmas Induk	Puskesmas Pembantu	Poskesdes	Posyandu
(1)	(2)	(3)	(4)	(5)
1. Jondong	-	-	-	1
2. Tengkujuh	-	-	-	1
3. Pauh Tanjung Iman	-	-	1	1
4. Maja	-	-	-	1
5. Bumi Agung	-	-	-	5
6. Kalianda	1	-	-	4
7. Sumur Kumbang	-	-	-	2
8. Buah Berak	-	-	-	3
9. Kesugihan	-	-	1	2
10. Pematang	-	-	-	2
11. Kecapi	-	-	1	2
12. Babulang	-	-	-	1
13. Sukaratu	-	1	-	4
14. Palembang	-	-	1	3
15. Tajimalela	-	1	-	7
16. Marga Catur	-	1	-	3
17. Suka Tani	-	1	-	5
18. Cunggu	-	1	-	4
19. Kedaton	-	-	-	4
20. Way Urang	1	-	-	12
21. Merak Belantung	-	2	-	6
22. Gunung Terang	-	-	1	3
23. Munjuk Sempurna	-	1	-	5
24. Bulok	-	1	-	5
25. Agom	-	1	-	4
26. Negeri Pandan	-	-	1	3
27. Taman Agung	-	1	1	5
28. Wai Lubuk	-	-	-	4
29. Hara Banjar Manis	-	-	-	3
Jumlah	2	11	7	105

Sumber : Puskesmas dan Puskesmas Pembantu di Kecamatan Kalianda

Lanjutan Tabel 4.12

Desa	Sarana Kesehatan		
	Rumah Bersalin	Prakter Dokter	Balai Pengobatan
(1)	(6)	(7)	(8)
1. Jondong	-	-	-
2. Tengkujuh	-	-	-
3. Pauh Tanjung Iman	-	-	-
4. Maja	-	-	-
5. Bumi Agung	-	-	-
6. Kalianda	1	3	-
7. Sumur Kumbang	-	-	-
8. Buah Berak	-	1	-
9. Kesugihan	-	-	-
10. Pematang	-	-	-
11. Kecapi	-	-	-
12. Babulang	-	-	-
13. Sukaratu	-	-	-
14. Palembang	-	-	-
15. Tajimalela	-	-	2
16. Marga Catur	-	-	-
17. Suka Tani	-	-	2
18. Cunggu	-	-	2
19. Kedaton	1	3	3
20. Way Urang	2	3	1
21. Merak Belantung	-	-	-
22. Gunung Terang	-	-	-
23. Munjuk Sempurna	-	-	-
24. Bulok	-	-	-
25. Agom	-	-	-
26. Negeri Pandan	-	-	-
27. Taman Agung	-	-	-
28. Wai Lubuk	-	-	4
29. Hara Banjar Manis	-	-	2
Jumlah	4	10	16

Sumber : Puskesmas dan Puskesmas Pembantu di Kecamatan Kalianda

Tabel 4.13 Jumlah Tenaga Kesehatan menurut Desa di Kecamatan Kalianda, 2017

Desa	Tenaga Kesehatan		
	Dokter	Bidan	Dukun Bayi
(1)	(2)	(3)	(4)
1. Jondong	-	1	-
2. Tengkujuh	-	1	-
3. Pauh Tanjung Iman	-	1	-
4. Maja	-	1	-
5. Bumi Agung	-	1	-
6. Kalianda	3	8	17
7. Sumur Kumbang	-	1	-
8. Buah Berak	-	1	-
9. Kesugihan	-	1	-
10. Pematang	-	1	-
11. Kecapi	-	1	-
12. Babulang	-	1	-
13. Sukaratu	-	1	-
14. Palembang	-	1	-
15. Tajimalela	-	1	-
16. Marga Catur	-	1	-
17. Suka Tani	-	1	-
18. Cunggu	-	1	-
19. Kedaton	-	1	-
20. Way Urang	2	22	7
21. Merak Belantung	-	1	-
22. Gunung Terang	-	1	-
23. Munjuk Sempurna	-	1	-
24. Bulok	-	1	-
25. Agom	-	1	-
26. Negeri Pandan	-	1	-
27. Taman Agung	-	1	-
28. Wai Lubuk	-	1	-
29. Hara Banjar Manis	-	1	-
Jumlah	5	57	24

Sumber : Puskesmas dan Puskesmas Pembantu di Kecamatan Kalianda

Tabel 4.14 Realisasi Program Imunisasi Bayi dan Ibu Hamil menurut Jenisnya di Kecamatan Kalianda, 2013-2017

Tahun	Bayi				Ibu Hamil	
	BCG	DPT-HB1	Polio 4	Campak	TT1	TT2
(1)	(2)	(3)	(4)	(5)	(6)	(7)
2013	-	-	-	-	-	-
2014	-	-	-	-	-	-
2015	-	-	-	-	-	-
2016	-	-	-	-	-	-
2017	-	-	-	-	-	-
	-	-	-	-	-	-

Sumber : Puskesmas dan Puskesmas Pembantu di Kecamatan Kalianda

Tabel 4.15 Jumlah Kasus 10 Penyakit Terbanyak di Kecamatan Kalianda, 2017

Jenis Penyakit	Jumlah Penderita (orang)
(1)	(2)
1. Diare	...
2. Penyakit Darah Tinggi	...
3. Acute Nasopharyngitis (Common Cold)	...
4. Infeksi Akut Lain Pernafasan Atas	...
5. Penyakit lain pada Saluran Pernafasan Atas	...
6. Penyakit Pulpa dan Jaringan Periapikal	...
7. Penyakit Kulit Infeksi	...
8. Penyakit Kulit Alergi	...
9. Penyakit pada Sistem Otot	...
10. Gasfritis	...
Jumlah	-

Sumber : Puskesmas dan Puskesmas Pembantu di Kecamatan Kalianda

Tabel 4.16 Banyaknya Pasien di Puskesmas dan Puskesmas Pembantu per Bulan di Kecamatan Kalianda, 2017

Bulan	Puskesmas	Puskesmas Pembantu	Jumlah
(1)	(2)	(3)	(4)
1. Januari	-	-	-
2. Februari	-	-	-
3. Maret	-	-	-
4. April	-	-	-
5. M e i	-	-	-
6. Juni	-	-	-
7. Juli	-	-	-
8. Agustus	-	-	-
9. September	-	-	-
10. Oktober	-	-	-
11. November	-	-	-
12. Desember	-	-	-
Jumlah	-	-	-

Sumber : Puskesmas dan Puskesmas Pembantu di Kecamatan Kalianda

Tabel 4.17 Banyaknya Pasangan Usia Subur (PUS) menurut Desa dan Kelompok Umur di Kecamatan Kalianda, 2017

Desa	Kelompok Umur			Jumlah
	< 20 Thn	20-29 Thn	30-49 Thn	
(1)	(2)	(3)	(4)	(5)
1. Jondong
2. Tengkujuh
3. Pauh Tanjung Iman
4. Maja
5. Bumi Agung
6. Kalianda
7. Sumur Kumbang
8. Buah Berak
9. Kesugihan
10. Pematang
11. Kecapi
12. Babulang
13. Sukaratu
14. Palembang
15. Tajimalela
16. Marga Catur
17. Suka Tani
18. Canggal
19. Kedaton
20. Way Urang
21. Merak Belantung
22. Gunung Terang
23. Munjuk Sempurna
24. Bulok
25. Agom
26. Negeri Pandan
27. Taman Agung
28. Wai Lubuk
29. Hara Banjar Manis
Jumlah

Sumber : PLKB Kecamatan Kalianda

Tabel 4.18 Banyaknya Pasangan Usia Subur (PUS) menurut Desa dan Alat Kontrasepsi yang Digunakan di Kecamatan Kalianda, 2017

Desa	Alat Kontrasepsi						
	IUD	Pil	Kondom	Suntik	MOP	MOW	Implan
(1)	(2)	(3)	(4)	(5)	(6)	(7)	(8)
1. Jondong	8	57	2	122	-	4	33
2. Tengkujuh	3	25	2	111	-	-	42
3. Pauh Tanjung Iman	3	37	-	137	-	2	20
4. Maja	8	26	-	120	-	7	43
5. Bumi Agung	13	86	6	315	-	6	69
6. Kalianda	107	46	5	204	1	18	122
7. Sumur Kumbang	3	33	-	85	-	2	58
8. Buah Berak	14	95	4	187	-	-	76
9. Kesugihan	20	34	2	148	-	5	100
10. Pematang	15	113	4	147	-	3	101
11. Kecapi	13	37	-	126	-	-	101
12. Babulang	11	32	-	92	-	3	40
13. Sukaratu	13	53	2	129	-	8	87
14. Palembang	7	104	6	419	1	1	98
15. Tajimalela	10	239	3	254	-	1	115
16. Marga Catur	5	64	-	305	-	1	48
17. Suka Tani	27	84	5	235	1	-	78
18. Canggu	16	182	-	165	2	4	79
19. Kedaton	60	172	2	95	1	8	238
20. Way Urang	191	189	20	796	-	47	249
21. Merak Belantung	13	75	5	183	1	8	222
22. Gunung Terang	8	66	10	85	10	2	139
23. Munjuk Sempurna	6	104	-	102	-	3	131
24. Bulok	17	85	14	124	-	5	70
25. Agom	12	107	7	284	4	-	69
26. Negeri Pandan	7	30	3	226	-	3	121
27. Taman Agung	7	168	-	306	-	4	99
28. Wai Lubuk	66	175	5	197	-	9	106
29. Hara Banjar Manis	12	37	3	121	-	-	59
Jumlah	695	2 555	110	5 820	21	154	2 813

Sumber : PLKB Kecamatan Kalianda

Tabel 4.19 Pentahapan Keluarga Sejahtera menurut Desa di Kecamatan Kalianda, 2017

Desa	Keluarga Prasejahtera	Keluarga Sejahtera		Jumlah
		I	II	
(1)	(2)	(3)	(4)	(5)
1. Jondong	86	231	44	361
2. Tengkujuh	149	116	40	305
3. Pauh Tanjung Iman	74	249	67	390
4. Maja	19	219	139	377
5. Bumi Agung	202	533	261	996
6. Kalianda	176	761	295	1 232
7. Sumur Kumbang	77	169	55	301
8. Buah Berak	73	169	137	379
9. Kesugihan	87	197	177	461
10. Pematang	20	397	216	633
11. Kecapi	20	266	181	467
12. Babulang	50	237	66	353
13. Sukaratu	22	338	200	560
14. Palembangpang	272	784	483	1 539
15. Tajimalela	130	559	426	1 115
16. Marga Catur	49	354	211	614
17. Suka Tani	221	463	215	899
18. Canggalu	96	334	307	737
19. Kedaton	134	488	238	860
20. Way Urang	414	1 320	1 132	2 866
21. Merak Belantung	298	470	409	1 177
22. Gunung Terang	49	354	211	614
23. Munjuk Sempurna	121	315	185	621
24. Bulok	128	461	67	656
25. Agom	141	322	301	764
26. Negeri Pandan	96	419	296	811
27. Taman Agung	211	419	263	893
28. Wai Lubuk	187	407	306	900
29. Hara Banjar Manis	43	241	192	476
Jumlah	3 645	11 592	7 120	22 357

Sumber : PLKB Kecamatan Kalianda

Tabel 4.20 Banyaknya Tempat Ibadah menurut Desa di Kecamatan Kalianda, 2017

Desa	Masjid	Mushola/ Langgar	Gereja		Pura	Vihara/ Klenteng
			Kristen	Protes- tan		
(1)	(2)	(3)	(4)	(5)	(6)	(7)
1. Jondong	1	2	-	-	-	-
2. Tengkujuh	3	2	-	-	-	-
3. Pauh Tanjung Iman	3	-	-	-	-	-
4. Maja	3	-	-	-	-	-
5. Bumi Agung	6	4	-	-	-	-
6. Kalianda	6	3	-	-	-	1
7. Sumur Kumbang	2	1	-	-	-	-
8. Buah Berak	3	2	-	-	-	-
9. Kesugihan	3	-	-	-	-	-
10. Pematang	2	2	-	-	-	-
11. Kecapi	1	2	-	-	-	-
12. Babulang	2	1	-	-	-	-
13. Sukaratu	1	3	-	-	-	-
14. Palembang	7	2	-	-	-	-
15. Tajimalela	7	3	-	-	-	-
16. Marga Catur	2	6	-	-	-	-
17. Suka Tani	9	5	-	-	-	-
18. Canggal	6	3	-	-	-	-
19. Kedaton	9	1	1	-	-	-
20. Way Urang	13	4	-	-	-	-
21. Merak Belantung	12	6	-	-	-	-
22. Gunung Terang	5	2	-	-	-	-
23. Munjuk Sempurna	6	2	-	-	-	-
24. Bulok	5	2	-	-	-	-
25. Agom	5	7	1	-	-	-
26. Negeri Pandan	3	4	-	-	-	-
27. Taman Agung	7	4	1	-	-	-
28. Wai Lubuk	6	10	-	-	-	-
29. Hara Banjar Manis	6	2	-	-	-	-
Jumlah	144	85	3	-	-	1

Sumber : Kantor Kecamatan Kalianda

Tabel 4.21 Jumlah Penduduk menurut Desa dan Agama yang Dianut di Kecamatan Kalianda, 2017

Desa	Islam	Khatolik	Protestan	Hindu	Budha	Jumlah
(1)	(2)	(3)	(4)	(5)	(6)	(7)
1. Jondong	-	-	-	-	-	-
2. Tengkujuh	-	-	-	-	-	-
3. Pauh Tanjung Iman	-	-	-	-	-	-
4. Maja	-	-	-	-	-	-
5. Bumi Agung	-	-	-	-	-	-
6. Kalianda	-	-	-	-	-	-
7. Sumur Kumbang	-	-	-	-	-	-
8. Buah Berak	-	-	-	-	-	-
9. Kesugihan	-	-	-	-	-	-
10. Pematang	-	-	-	-	-	-
11. Kecapi	-	-	-	-	-	-
12. Babulang	-	-	-	-	-	-
13. Sukaratu	-	-	-	-	-	-
14. Palembang	-	-	-	-	-	-
15. Tajimalela	-	-	-	-	-	-
16. Marga Catur	-	-	-	-	-	-
17. Suka Tani	-	-	-	-	-	-
18. Cunggu	-	-	-	-	-	-
19. Kedaton	-	-	-	-	-	-
20. Way Urang	-	-	-	-	-	-
21. Merak Belantung	-	-	-	-	-	-
22. Gunung Terang	-	-	-	-	-	-
23. Munjuk Sempurna	-	-	-	-	-	-
24. Bulok	-	-	-	-	-	-
25. Agom	-	-	-	-	-	-
26. Negeri Pandan	-	-	-	-	-	-
27. Taman Agung	-	-	-	-	-	-
28. Wai Lubuk	-	-	-	-	-	-
29. Hara Banjar Manis	-	-	-	-	-	-
Jumlah	-	-	-	-	-	-

Sumber : Kantor Kecamatan Kalianda

Tabel 4.22 Jumlah Sarana Olahraga menurut Desa di Kecamatan Kalianda, 2017

Desa	Sepakbola	Bulu Tangkis	Bola Voli
(1)	(2)	(3)	(4)
1. Jondong	-	-	-
2. Tengkujuh	-	1	-
3. Pauh Tanjung Iman	-	-	-
4. Maja	1	-	-
5. Bumi Agung	-	-	-
6. Kalianda	-	1	-
7. Sumur Kumbang	1	-	-
8. Buah Berak	-	-	-
9. Kesugihan	-	1	-
10. Pematang	-	-	1
11. Kecapi	1	-	-
12. Babulang	-	-	-
13. Sukaratu	1	-	1
14. Palembangpang	1	-	-
15. Tajimalela	1	1	1
16. Marga Catur	1	1	1
17. Suka Tani	1	1	1
18. Cunggu	1	1	1
19. Kedaton	1	-	-
20. Way Urang	1	1	1
21. Merak Belantung	1	1	1
22. Gunung Terang	-	1	1
23. Munjuk Sempurna	-	-	-
24. Bulok	1	-	1
25. Agom	1	1	1
26. Negeri Pandan	1	-	-
27. Taman Agung	1	-	-
28. Wai Lubuk	1	-	1
29. Hara Banjar Manis	-	-	1
Jumlah	6	3	6

Sumber : Kantor Kecamatan Kalianda



Pertanian

<https://lampungselatan.go.id>

Tabel 5.1 Luas Panen Tanaman Pangan di Kecamatan Kalianda (Hektar), 2013-2017

Tahun	Padi Sawah	Padi Ladang	Padi	Jagung
(1)	(2)	(3)	(4)	(5)
2013	5 486	1 411	6 897	10 401
2014	5 432	1 411	6 843	10 401
2015	5 759	1 411	7 170	12 143
2016	6 289	1 300	7 589	10 166
2017	7 609	1 500	9 109	14 108

Bersambung

Lanjutan Tabel 5.1

Tahun	Kedelai	Kacang Tanah	Kacang Hijau	Ubi Kayu	Ubi Jalar
(1)	(6)	(7)	(8)	(9)	(10)
2013	41	32	30	95	22
2014	41	32	30	95	22
2015	125	30	37	70	32
2016	80	20	19	38	24
2017	10	13	13	28	6

Sumber : Dinas Tanaman Pangan, Hortikultura, dan Perkebunan Kab Lampung Selatan

Tabel 5.2 Produksi Tanaman Pangan di Kecamatan Kalianda (Ton), 2013 - 2017

Tahun	Padi Sawah	Padi Ladang	Padi	Jagung
(1)	(2)	(3)	(4)	(5)
2013	30 026	4 655	34 681	54 365
2014	29 729	4 655	34 384	54 365
2015	31 877	4 737	36 614	62 926
2016	35709	3029	38738	53616
2017	43 957	5 342	49 299	14 108

Bersambung

Lanjutan Tabel 5.2

Tahun	Kedelai	Kacang Tanah	Kacang Hijau	Ubi Kayu	Ubi Jalar
(1)	(6)	(7)	(8)	(8)	(9)
2013	49	40	27	2 055	217
2014	49	40	27	2 055	217
2015	53	53	33	1 532	319
2016
2017	12	15	11	603	57

Sumber : Dinas Tanaman Pangan, Hortikultura, dan Perkebunan Kab Lampung Selatan

Tabel 5.3 Produktivitas Tanaman Pangan di Kecamatan Kalianda (Ton/Hektar), 2013-2017

Tahun	Padi Sawah	Padi Ladang	Padi	Jagung
(1)	(2)	(3)	(4)	(5)
2013	5.47	3.3	5.03	5.23
2014	5.47	3.3	5.02	5.23
2015	5.54	3.36	5.11	5.18
2016	5.68	2.33	5.10	5.27
2017	5.78	3.56	5.41	1.

Bersambung

Lanjutan Tabel 5.3

Tahun	Kedelai	Kacang Tanah	Kacang Hijau	Ubi Kayu	Ubi Jalar
(1)	(6)	(7)	(8)	(8)	(9)
2013	1.20	1.25	0.90	21.63	9.86
2014	1.20	1.25	0.90	21.63	9.86
2015	1.22	1.30	0.89	21.88	9.97
2016
2017	1.19	1.12	.85	21.54	9.52

Sumber : Dinas Tanaman Pangan, Hortikultura, dan Perkebunan Kab Lampung Selatan

Tabel 5.4 Luas Panen Sayuran di Kecamatan Kalianda (Hektar), 2013 - 2017

Tahun	Kacang Panjang	Cabe	Ketimun	Kangkung
(1)	(2)	(3)	(4)	(5)
2013	41	47	21	11
2014	41	47	21	11
2015
2016	76	104	50	15
2017	25	56	29	20

Sumber : Dinas Tanaman Pangan, Hortikultura, dan Perkebunan Kab Lampung Selatan

Tabel 5.5 Produksi Sayuran di Kecamatan Kalianda (Kuintal), 2013 - 2017

Tahun	Kacang Panjang	Cabe	Ketimun	Kangkung
(1)	(2)	(3)	(4)	(5)
2013	4 060	5 025	2 645	898
2014	4 060	5 025	2 645	898
2015
2016	7480	8040	5596	1482
2017	5 720	13 126	4 452	2 404

Sumber : Dinas Tanaman Pangan,Hortikultura,dan Perkebunan Kab Lampung Selatan

Tabel 5.6 Produksi Buah-buahan di Kecamatan Kalianda (Kuintal), 2013-2017

Tahun	Durian	Pepaya	Pisang	Mangga
(1)	(2)	(3)	(4)	(5)
2013	13 500	700	488 302	5 600
2014	13 500	700	488 302	5 600
2015	11 512	1 264	676 444	5 706
2016	24700	1455	720475	4076
2017	13 343	1 169	582 039	3 022

Sumber : Dinas Tanaman Pangan,Hortikultura,dan Perkebunan Kab Lampung Selatan

Tabel 5.7 Luas Panen Tanaman Perkebunan di Kecamatan Kalianda (Hektar), 2013 - 2017

Tahun	Kelapa Dalam	Kelapa	Sawit	Karet	Kakao
(1)	(2)	(3)	(4)	(5)	(6)
2013	2 405	-	-	-	630
2014	2 405	-	-	-	630
2015	2 631	-	-	-	699
2016	4203	65	28	28	2080
2017	4 103	68	32	32	1 950

Sumber : Dinas Tanaman Pangan, Hortikultura, dan Perkebunan Kab Lampung Selatan

Tabel 5.8 Produksi Tanaman Perkebunan di Kecamatan Kalianda (Ton), 2013 - 2017

Tahun	Kelapa Dalam	Kelapa	Sawit	Karet	Kakao
(1)	(2)	(3)	(4)	(5)	(6)
2013	2 886	-	-	-	630
2014	2 886	-	-	-	630
2015	4 881	-	-	-	839
2016	6235	93		22	2681
2017	5 896	95		23	2 706

Sumber : Dinas Tanaman Pangan, Hortikultura, dan Perkebunan Kab Lampung Selatan

Tabel 5.9 Populasi Ternak Besar dan Ternak Kecil menurut Jenis Ternak di Kecamatan Kalianda, 2013 - 2017

Tahun	Sapi	Kerbau	Kambing	Babi
(1)	(2)	(3)	(4)	(5)
2013	5 488	365	14 225	-
2014	5 488	365	14 225	-
2015	5 804	366	14 822	-
2016	5776	312	15504	-
2017	5 860	321	15 501	-

Sumber : Dinas Peternakan dan Kesehatan Hewan Kabupaten Lampung Selatan

Tabel 5.10 Populasi Unggas menurut Jenis Ternak di Kecamatan Kalianda, 2013 - 2017

Tahun	Ayam Ras Pedaging	Ayam Ras Petelur	Ayam Buras	Itik
(1)	(2)	(3)	(4)	(5)
2013	933 623	211 529	-	1 822
2014	933 623	211 529	-	1 822
2015	933 623	212 587	-	2 032
2016	950,000	335,500	54,394	1,163
2017	1,045,000	234,850	54,367	605

Sumber : Dinas Peternakan dan Kesehatan Hewan Kabupaten Lampung Selatan



Industri

<https://lampungselatankab.bps.go.id>

Tabel 6.1 Banyaknya Industri Pengolahan Makanan dan Bahan Makanan menurut Jenis Industri di Kecamatan Kalianda, 2017

Desa	Huller	Kerupuk	Tempe	Tahu
(1)	(2)	(3)	(4)	(5)
1. Jondong	-	-	-	-
2. Tengkujuh	-	-	-	-
3. Pauh Tanjung Iman	-	-	-	-
4. Maja	-	-	-	-
5. Bumi Agung	-	-	-	-
6. Kalianda	-	-	-	-
7. Sumur Kumbang	-	-	-	-
8. Buah Berak	-	-	-	-
9. Kesugihan	-	-	-	-
10. Pematang	-	-	-	-
11. Kecapi	-	-	-	-
12. Babulang	-	-	-	-
13. Sukaratu	-	-	-	-
14. Palembangpang	-	-	-	-
15. Tajimalela	-	-	-	-
16. Marga Catur	-	-	-	-
17. Suka Tani	-	-	-	-
18. Cunggu	-	-	-	-
19. Kedaton	-	-	-	-
20. Way Urang	-	-	-	-
21. Merak Belantung	-	-	-	-
22. Gunung Terang	-	-	-	-
23. Munjuk Sempurna	-	-	-	-
24. Bulok	-	-	-	-
25. Agom	-	-	-	-
26. Negeri Pandan	-	-	-	-
27. Taman Agung	-	-	-	-
28. Wai Lubuk	-	-	-	-
29. Hara Banjar Manis	-	-	-	-
Jumlah	-	-	-	-

Sumber : Kantor Kecamatan Kalianda

Tabel 6.2 Banyaknya Industri Bahan Bangunan dan Alat Pertanian menurut Jenis Industri di Kecamatan Kalianda, 2017

Desa	Genteng	Batubata	Pilar Semen	Pande Besi
(1)	(2)	(3)	(4)	(5)
1. Jondong	-	-	-	-
2. Tengkujuh	-	-	-	-
3. Pauh Tanjung Iman	-	-	-	-
4. Maja	-	-	-	-
5. Bumi Agung	-	-	-	-
6. Kalianda	-	-	-	-
7. Sumur Kumbang	-	-	-	-
8. Buah Berak	-	-	-	-
9. Kesugihan	-	-	-	-
10. Pematang	-	-	-	-
11. Kecapi	-	-	-	-
12. Babulang	-	-	-	-
13. Sukaratu	-	-	-	-
14. Palembang	-	-	-	-
15. Tajimalela	-	-	-	-
16. Marga Catur	-	-	-	-
17. Suka Tani	-	-	-	-
18. Cunggu	-	-	-	-
19. Kedaton	-	-	-	-
20. Way Urang	-	-	-	-
21. Merak Belantung	-	-	-	-
22. Gunung Terang	-	-	-	-
23. Munjuk Sempurna	-	-	-	-
24. Bulok	-	-	-	-
25. Agom	-	-	-	-
26. Negeri Pandan	-	-	-	-
27. Taman Agung	-	-	-	-
28. Wai Lubuk	-	-	-	-
29. Hara Banjar Manis	-	-	-	-
Jumlah	-	-	-	-

Sumber : Kantor Kecamatan Kalianda

Tabel 6.3 Banyaknya Industri Perabot dan Perlengkapan Rumah tangga menurut Jenis Industri di Kecamatan Kalianda, 2017

Desa	Meubelair			Anyaman
	Kayu	Bambu	Rotan	
(1)	(2)	(3)	(4)	(5)
1. Jondong	-	-	-	-
2. Tengkujuh	-	-	-	-
3. Pauh Tanjung Iman	-	-	-	-
4. Maja	-	-	-	-
5. Bumi Agung	-	-	-	-
6. Kalianda	-	-	-	-
7. Sumur Kumbang	-	-	-	-
8. Buah Berak	-	-	-	-
9. Kesugihan	-	-	-	-
10. Pematang	-	-	-	-
11. Kecapi	-	-	-	-
12. Babulang	-	-	-	-
13. Sukaratu	-	-	-	-
14. Palembangpapang	-	-	-	-
15. Tajimalela	-	-	-	-
16. Marga Catur	-	-	-	-
17. Suka Tani	-	-	-	-
18. Cunggu	-	-	-	-
19. Kedaton	-	-	-	-
20. Way Urang	-	-	-	-
21. Merak Belantung	-	-	-	-
22. Gunung Terang	-	-	-	-
23. Munjuk Sempurna	-	-	-	-
24. Bulok	-	-	-	-
25. Agom	-	-	-	-
26. Negeri Pandan	-	-	-	-
27. Taman Agung	-	-	-	-
28. Wai Lubuk	-	-	-	-
29. Hara Banjar Manis	-	-	-	-
Jumlah	-	-	-	-

Sumber : Kantor Kecamatan Kalianda

Tabel 6.4 Banyaknya Usaha Penambangan/Penggalian menurut Jenis Bahan Tambang/Galian di Kecamatan Kalianda, 2017

Desa	Batu/koral	Pasir	Kapur	Lainnya
(1)	(2)	(3)	(4)	(5)
1. Jondong	-	-	-	-
2. Tengkujuh	-	-	-	-
3. Pauh Tanjung Iman	-	-	-	-
4. Maja	-	-	-	-
5. Bumi Agung	-	-	-	-
6. Kalianda	-	-	-	-
7. Sumur Kumbang	-	-	-	-
8. Buah Berak	-	-	-	-
9. Kesugihan	-	-	-	-
10. Pematang	-	-	-	-
11. Kecapi	-	-	-	-
12. Babulang	-	-	-	-
13. Sukaratu	-	-	-	-
14. Palembang	-	-	-	-
15. Tajimalela	-	-	-	-
16. Marga Catur	-	-	-	-
17. Suka Tani	-	-	-	-
18. Canggal	-	-	-	-
19. Kedaton	-	-	-	-
20. Way Urang	-	-	-	-
21. Merak Belantung	-	-	-	-
22. Gunung Terang	-	-	-	-
23. Munjuk Sempurna	-	-	-	-
24. Bulok	-	-	-	-
25. Agom	-	-	-	-
26. Negeri Pandan	-	-	-	-
27. Taman Agung	-	-	-	-
28. Wai Lubuk	-	-	-	-
29. Hara Banjar Manis	-	-	-	-
Jumlah	-	-	-	-

Sumber : Kantor Kecamatan Kalianda

Tabel 6.5 Banyaknya Pelanggan Listrik PLN dan non PLN menurut Desa di Kecamatan Kalianda, 2017

Kampung	PLN	non PLN
(1)	(2)	(3)
1. Jondong	...	-
2. Tengkujuh	...	-
3. Pauh Tanjung Iman	...	-
4. Maja	...	-
5. Bumi Agung	...	-
6. Kalianda	...	-
7. Sumur Kumbang	...	-
8. Buah Berak	...	-
9. Kesugihan	...	-
10. Pematang	...	-
11. Kecapi	...	-
12. Babulang	...	-
13. Sukaratu	...	-
14. Palembang	...	-
15. Tajimalela	...	-
16. Marga Catur	...	-
17. Suka Tani	...	-
18. Cangg	...	-
19. Kedaton	...	-
20. Way Urang	...	-
21. Merak Belantung	...	-
22. Gunung Terang	...	-
23. Munjuk Sempurna	...	-
24. Bulok	...	-
25. Agom	...	-
26. Negeri Pandan	...	-
27. Taman Agung	...	-
28. Wai Lubuk	...	-
29. Hara Banjar Manis	...	-
Jumlah	...	-

Sumber : Kantor Kecamatan Kalianda



Transportasi, Komunikasi Pariwisata

<https://lampung.lampungkab.bps.go.id>

Tabel 7.1 Panjang Jalan menurut Desa dan Jenis Permukaan di Kecamatan Kalianda, 2017

Desa	Aspal	Batu	Tanah
(1)	(2)	(3)	(4)
1. Jondong
2. Tengkujuh
3. Pauh Tanjung Iman
4. Maja
5. Bumi Agung
6. Kalianda
7. Sumur Kumbang
8. Buah Berak
9. Kesugihan
10. Pematang
11. Kecapi
12. Babulang
13. Sukaratu
14. Palembapang
15. Tajimalela
16. Marga Catur
17. Suka Tani
18. Cunggu
19. Kedaton
20. Way Urang
21. Merak Belantung
22. Gunung Terang
23. Munjuk Sempurna
24. Bulok
25. Agom
26. Negeri Pandan
27. Taman Agung
28. Wai Lubuk
29. Hara Banjar Manis
Jumlah

Sumber : Kantor Kecamatan Kalianda

Tabel 7.2 Banyaknya Sarana Telepon di Kecamatan Kalianda, 2017

Desa	Kantor Pelayanan Telepon	Warnet	Kiospon	Pemancar Telepon Genggam	Telepon Umum
(1)	(2)	(3)	(4)	(5)	(6)
1. Jondong	-	-	-	-	-
2. Tengkujuh	-	-	-	-	-
3. Pauh Tanjung Iman	-	-	-	1	-
4. Maja	-	-	-	-	-
5. Bumi Agung	-	-	-	2	-
6. Kalianda	-	3	-	3	-
7. Sumur Kumbang	-	-	-	1	-
8. Buah Berak	-	-	-	1	-
9. Kesugihan	-	-	-	-	-
10. Pematang	-	-	-	-	-
11. Kecapi	-	-	-	-	-
12. Babulang	-	-	-	-	-
13. Sukaratu	-	-	-	1	-
14. Palembang	-	1	-	1	-
15. Tajimalela	-	-	-	2	-
16. Marga Catur	-	-	-	-	-
17. Suka Tani	-	-	-	1	-
18. Cunggu	-	-	-	-	-
19. Kedaton	-	1	-	2	-
20. Way Urang	1	5	-	6	-
21. Merak Belantung	-	-	-	1	-
22. Gunung Terang	-	-	-	-	-
23. Munjuk Sempurna	-	-	-	-	-
24. Bulok	-	-	-	1	-
25. Agom	-	-	-	-	-
26. Negeri Pandan	-	-	-	1	-
27. Taman Agung	-	-	-	1	-
28. Wai Lubuk	-	-	-	1	-
29. Hara Banjar Manis	-	1	-	-	-
Jumlah	1	11	-	26	-

Sumber : Kantor Kecamatan Kalianda

Tabel 7.3 Banyaknya Tempat Pariwisata di Kecamatan Kalianda, 2017

Desa	Pantai	Pemandian Air Panas	Obyek Wisata Bersejarah	Lainnya
(1)	(2)	(3)	(4)	(5)
1. Jondong	-	-	-	-
2. Tengkujuh	-	-	-	-
3. Pauh Tanjung Iman	-	-	-	-
4. Maja	1	-	-	-
5. Bumi Agung	-	-	-	-
6. Kalianda	1	-	-	-
7. Sumur Kumbang	-	-	-	-
8. Buah Berak	-	1	-	-
9. Kesugihan	-	-	-	-
10. Pematang	-	-	-	-
11. Kecapi	-	-	-	-
12. Babulang	-	-	-	-
13. Sukaratu	-	-	-	-
14. Palembang	-	-	-	-
15. Tajimalela	-	-	-	-
16. Marga Catur	-	-	-	-
17. Suka Tani	-	-	-	-
18. Cunggu	-	-	-	-
19. Kedaton	-	-	-	-
20. Way Urang	1	-	-	-
21. Merak Belantung	4	-	-	-
22. Gunung Terang	-	-	-	-
23. Munjuk Sempurna	-	-	-	-
24. Bulok	-	-	-	-
25. Agom	-	-	-	-
26. Negeri Pandan	-	-	-	-
27. Taman Agung	-	-	-	-
28. Wai Lubuk	-	-	-	-
29. Hara Banjar Manis	-	-	-	-
Jumlah	7	1	-	-

Sumber : Kantor Kecamatan Kalianda



Perdagangan & Jasa

<https://lampungselatan.go.id>

Tabel 8.1 Banyaknya Fasilitas Sarana Perdagangan di Kecamatan Kalianda, 2017

Desa	Pasar Tradisional	Pasar Hewan	Toko
(1)	(2)	(3)	(4)
1. Jondong	-	-	...
2. Tengkujuh	-	-	...
3. Pauh Tanjung Iman	-	-	...
4. Maja	-	-	...
5. Bumi Agung	-	-	...
6. Kalianda	1	-	...
7. Sumur Kumbang	-	-	...
8. Buah Berak	-	-	...
9. Kesugihan	-	-	...
10. Pematang	-	-	...
11. Kecapi	-	-	...
12. Babulang	-	-	...
13. Sukaratu	-	-	...
14. Palembang	-	-	...
15. Tajimalela	-	-	...
16. Marga Catur	-	-	...
17. Suka Tani	1	-	...
18. Canggu	-	-	...
19. Kedaton	-	-	...
20. Way Urang	-	-	...
21. Merak Belantung	-	-	...
22. Gunung Terang	-	-	...
23. Munjuk Sempurna	-	-	...
24. Bulok	-	-	...
25. Agom	-	-	...
26. Negeri Pandan	-	-	...
27. Taman Agung	-	-	...
28. Wai Lubuk	-	-	...
29. Hara Banjar Manis	-	-	...
Jumlah	2	-	-

Bersambung

Lanjutan Tabel 8.1

Desa	Restoran/ Warung Makan	Warung Kelontongan	Mini Market
(1)	(5)	(6)	(7)
1. Jondong	...	-	-
2. Tengkujuh	...	-	-
3. Pauh Tanjung Iman	...	-	-
4. Maja	...	-	-
5. Bumi Agung	...	-	-
6. Kalianda	...	-	6
7. Sumur Kumbang	...	-	-
8. Buah Berak	...	-	-
9. Kesugihan	...	-	-
10. Pematang	...	-	-
11. Kecapi	...	-	-
12. Babulang	...	-	-
13. Sukaratu	...	-	-
14. Palembangpang	...	-	-
15. Tajimalela	...	-	-
16. Marga Catur	...	-	-
17. Suka Tani	...	-	-
18. Cunggu	...	-	-
19. Kedaton	...	-	2
20. Way Urang	...	-	8
21. Merak Belantung	...	-	1
22. Gunung Terang	...	-	-
23. Munjuk Sempurna	...	-	-
24. Bulok	...	-	-
25. Agom	...	-	-
26. Negeri Pandan	...	-	-
27. Taman Agung	...	-	-
28. Wai Lubuk	...	-	1
29. Hara Banjar Manis	...	-	-
Jumlah	...	-	18

Sumber : Kantor Kecamatan Kalianda

Tabel 8.2 Banyaknya Pasar menurut Jenis Bangunan di Kecamatan Kalianda, 2017

Desa	Permanen	Semi Permanen	Sederhana	Jumlah
(1)	(2)	(3)	(4)	(5)
1. Jondong	-	-	-	-
2. Tengkujuh	-	-	-	-
3. Pauh Tanjung Iman	-	-	-	-
4. Maja	-	-	-	-
5. Bumi Agung	-	-	-	-
6. Kalianda	1	-	-	1
7. Sumur Kumbang	-	-	-	-
8. Buah Berak	-	-	-	-
9. Kesugihan	-	-	-	-
10. Pematang	-	-	-	-
11. Kecapi	-	-	-	-
12. Babulang	-	-	-	-
13. Sukaratu	-	-	-	-
14. Palembang	-	-	-	-
15. Tajimalela	-	-	-	-
16. Marga Catur	-	-	-	-
17. Suka Tani	-	-	-	-
18. Canggung	-	-	-	-
19. Kedaton	-	-	-	-
20. Way Urang	1	-	-	1
21. Merak Belantung	-	-	-	-
22. Gunung Terang	-	-	-	-
23. Munjuk Sempurna	-	-	-	-
24. Bulok	-	-	-	-
25. Agom	-	-	-	-
26. Negeri Pandan	-	-	-	-
27. Taman Agung	-	-	-	-
28. Wai Lubuk	-	-	-	-
29. Hara Banjar Manis	-	-	-	-
Jumlah	2	-	-	2

Sumber : Kantor Kecamatan Kalianda

Tabel 8.3 Banyaknya Jasa Perusahaan dan Perorangan menurut Jenis Usaha di Kecamatan Kalianda, 2017

Desa	Fotokopi	Foto Studio	Salon Kecantikan	Rias Pengantin
(1)	(2)	(3)	(4)	(5)
1. Jondong	-	-
2. Tengkujuh	-	-
3. Pauh Tanjung Iman	-	-
4. Maja	-	-
5. Bumi Agung	-	-
6. Kalianda	1	3
7. Sumur Kumbang	-	-
8. Buah Berak	-	-
9. Kesugihan	-	-
10. Pematang	-	-
11. Kecapi	-	-
12. Babulang	-	-
13. Sukaratu	-	-
14. Palembangpang	-	-
15. Tajimalela	-	-
16. Marga Catur	-	-
17. Suka Tani	1	-
18. Canggung	-	-
19. Kedaton	-	-
20. Way Urang	-	-
21. Merak Belantung	-	-
22. Gunung Terang	-	-
23. Munjuk Sempurna	-	-
24. Bulok	-	-
25. Agom	-	-
26. Negeri Pandan	-	-
27. Taman Agung	-	-
28. Wai Lubuk	-	-
29. Hara Banjar Manis	-	-
Jumlah	2	3	-	-

Sumber : Kantor Kecamatan Kalianda

Tabel 8.4 Banyaknya Jasa Persewaan Peralatan Pesta menurut Jenis Persewaan di Kecamatan Kalianda, 2017

Desa	Tarub	Peralatan Pesta	Peralatan Hiburan	Peralatan Dekorasi
(1)	(2)	(3)	(4)	(5)
1. Jondong	-	-	-	-
2. Tengkujuh	-	-	-	-
3. Pauh Tanjung Iman	-	-	-	-
4. Maja	-	-	-	-
5. Bumi Agung	-	-	-	-
6. Kalianda	-	-	-	-
7. Sumur Kumbang	-	-	-	-
8. Buah Berak	-	-	-	-
9. Kesugihan	-	-	-	-
10. Pematang	-	-	-	-
11. Kecapi	-	-	-	-
12. Babulang	-	-	-	-
13. Sukaratu	-	-	-	-
14. Palembang	-	-	-	-
15. Tajimalela	-	-	-	-
16. Marga Catur	-	-	-	-
17. Suka Tani	-	-	-	-
18. Canggung	-	-	-	-
19. Kedaton	-	-	-	-
20. Way Urang	-	-	-	-
21. Merak Belantung	-	-	-	-
22. Gunung Terang	-	-	-	-
23. Munjuk Sempurna	-	-	-	-
24. Bulok	-	-	-	-
25. Agom	-	-	-	-
26. Negeri Pandan	-	-	-	-
27. Taman Agung	-	-	-	-
28. Wai Lubuk	-	-	-	-
29. Hara Banjar Manis	-	-	-	-
Jumlah	-	-	-	-

Sumber : Kantor Kecamatan Kalianda

Tabel 8.5 Banyaknya Jasa Reparasi dan Perbaikan di Kecamatan Kalianda, 2017

Desa	Kendaraan Tidak Bermotor	Kendaraan Bermotor	Elektronik	Pengelasan
(1)	(2)	(3)	(4)	(5)
1. Jondong	-	-	-	-
2. Tengkujuh	-	-	-	-
3. Pauh Tanjung Iman	-	-	-	-
4. Maja	-	-	-	-
5. Bumi Agung	-	-	-	-
6. Kalianda	-	-	-	-
7. Sumur Kumbang	-	-	-	-
8. Buah Berak	-	-	-	-
9. Kesugihan	-	-	-	-
10. Pematang	-	-	-	-
11. Kecapi	-	-	-	-
12. Babulang	-	-	-	-
13. Sukaratu	-	-	-	-
14. Palembang	-	-	-	-
15. Tajimalela	-	-	-	-
16. Marga Catur	-	-	-	-
17. Suka Tani	-	-	-	-
18. Canggung	-	-	-	-
19. Kedaton	-	-	-	-
20. Way Urang	-	-	-	-
21. Merak Belantung	-	-	-	-
22. Gunung Terang	-	-	-	-
23. Munjuk Sempurna	-	-	-	-
24. Bulok	-	-	-	-
25. Agom	-	-	-	-
26. Negeri Pandan	-	-	-	-
27. Taman Agung	-	-	-	-
28. Wai Lubuk	-	-	-	-
29. Hara Banjar Manis	-	-	-	-
Jumlah	-	-	-	-

Sumber : Kantor Kecamatan Kalianda



Keuangan & Harga

<https://lampungselatengkab.bps.go.id>

Tabel 9.1 Target dan Realisasi Penerimaan Pajak Bumi dan Bangunan (PBB) menurut Desa di Kecamatan Kalianda (Rp), 2017

Desa	Target	Realisasi	Tunggakan	Persentase
(1)	(2)	(3)	(4)	(5)
1. Jondong	9,990,000	10,188,900	(198,900)	102
2. Tengkujuh	9,848,625	7,252,356	2,596,269	74
3. Pauh Tanjung Iman	10,397,990	3,215,465	7,182,525	31
4. Maja	9,241,150	4,843,595	4,397,555	52
5. Bumi Agung	45,015,313	40,107,962	4,907,351	89
6. Kalianda	58,995,040	49,051,342	9,943,698	83
7. Sumur Kumbang	8,939,586	5,950,235	2,989,351	67
8. Buah Berak	7,675,450	5,074,900	2,600,550	66
9. Kesugihan	17,101,150	15,789,400	1,311,750	92
10. Pematang	16,205,613	15,395,000	810,613	95
11. Kecapi	10,035,000	3,125,687	6,909,313	31
12. Babulang	13,455,000	5,625,000	7,830,000	42
13. Sukaratu	9,360,000	7,470,000	1,890,000	80
14. Palembang	8,957,774	8,731,415	226,359	97
15. Tajimalela	36,851,711	31,303,363	5,548,348	85
16. Marga Catur	21,853,813	12,793,425	9,060,388	59
17. Suka Tani	43,456,241	48,997,756	(5,541,515)	113
18. Canggung	65,751,283	51,006,185	14,745,098	78
19. Kedaton	66,068,399	47,124,523	18,943,876	71
20. Way Urang	371,916,264	334,614,523	37,301,741	90
21. Merak Belantung	356,872,557	346,718,410	10,154,147	97
22. Gunung Terang	17,288,697	12,203,846	5,084,851	71
23. Munjuk Sempurna	19,123,909	11,707,376	7,416,533	61
24. Bulok	6,720,135	7,080,000	(359,865)	105
25. Agom	36,291,577	16,597,697	19,693,880	46
26. Negeri Pandan	31,908,578	8,457,683	23,450,895	27
27. Taman Agung	55,868,881	37,957,318	17,911,563	68
28. Wai Lubuk	58,241,692	81,108,747	(22,867,055)	139
29. Hara Banjar Manis	15,297,034	4,585,723	10,711,311	30
Jumlah	1,438,728,462	1,234,077,832	204,650,630	86

Sumber : Kantor Kecamatan Kalianda

Tabel 9.2 Banyaknya Fasilitas Lembaga Keuangan di Kecamatan Kalianda, 2017

Desa	Bank	Koperasi Unit Desa	Koperasi Lainnya	Lainnya
(1)	(2)	(3)	(4)	(5)
1. Jondong	-	-	-	-
2. Tengkujuh	-	-	-	-
3. Pauh Tanjung Iman	-	-	-	-
4. Maja	-	-	-	-
5. Bumi Agung	-	-	-	-
6. Kalianda	5	-	1	-
7. Sumur Kumbang	-	-	-	-
8. Buah Berak	-	-	-	-
9. Kesugihan	-	-	-	-
10. Pematang	-	-	1	-
11. Kecapi	-	-	-	-
12. Babulang	-	-	-	-
13. Sukaratu	-	-	-	-
14. Palembang	-	-	-	-
15. Tajimalela	-	-	1	-
16. Marga Catur	-	-	-	-
17. Suka Tani	-	-	-	-
18. Cunggu	-	-	-	-
19. Kedaton	-	-	-	-
20. Way Urang	6	-	1	-
21. Merak Belantung	-	-	1	-
22. Gunung Terang	-	-	-	-
23. Munjuk Sempurna	-	-	-	-
24. Bulok	-	-	-	-
25. Agom	-	-	-	-
26. Negeri Pandan	-	-	-	-
27. Taman Agung	-	-	-	-
28. Wai Lubuk	-	-	-	-
29. Hara Banjar Manis	-	-	1	-
Jumlah	11	-	6	-

Sumber : Kantor Kecamatan Kalianda

Tabel 9.3 Harga Eceran Sembilan Bahan Pokok per Bulan di Kecamatan Kalianda (Rupiah), 2017

Bulan	Beras (Kg)	Garam (Kg)	Ikan Asin (Kg)
(1)	(2)	(3)	(4)
1. Januari	10 000	1 000	20 000
2. Februari	10 000	1 000	20 000
3. Maret	11 000	1 000	20 000
4. April	11 000	1 000	20 000
5. Mei	11 000	1 000	20 000
6. Juni	11 500	1 000	20 000
7. Juli	12 000	1 000	20 000
8. Agustus	11 500	1 000	20 000
9. September	11 500	1 000	20 000
10. Oktober	11 500	1 000	20 000
11. November	11 000	1 000	20 000
12. Desember	11 000	1 000	20 000
Rata-rata	11 083	1 000	20 000

Bersambung.....

Lanjutan Tabel 9.3

Bulan	Gula Pasir (Kg)	Minyak Goreng (Kg)	LPG (3 Kg)
(1)	(5)	(6)	(7)
1. Januari	13 000	14 500	22 000
2. Februari	13 000	14 500	22 000
3. Maret	13 000	14 500	22 000
4. April	14 000	14 500	23 000
5. Mei	14 000	14 500	22 500
6. Juni	14 000	15 000	24 500
7. Juli	16 000	15 500	25 000
8. Agustus	16 000	14 500	24 500
9. September	16 000	14 500	23 000
10. Oktober	16 000	13 500	22 500
11. November	16 000	15 500	23 000
12. Desember	16 000	15 500	23 000
Rata-rata	177 000	176 500	277 000

Bersambung.....

Lanjutan Tabel 9.3

Bulan	Sabun Cuci (Bungkus)	Citra Kasar (Meter)	Kain Batik (Meter)
(1)	(8)	(9)	(10)
1. Januari	2 500	-	-
2. Februari	2 500	-	-
3. Maret	3 500	-	-
4. April	3 500	-	-
5. Mei	3 500	-	-
6. Juni	3 500	-	-
7. Juli	4 000	-	-
8. Agustus	3 500	-	-
9. September	3 500	-	-
10. Oktober	3 500	-	-
11. November	3 500	-	-
12. Desember	3 500	-	-
Rata-rata	3 375	-	-

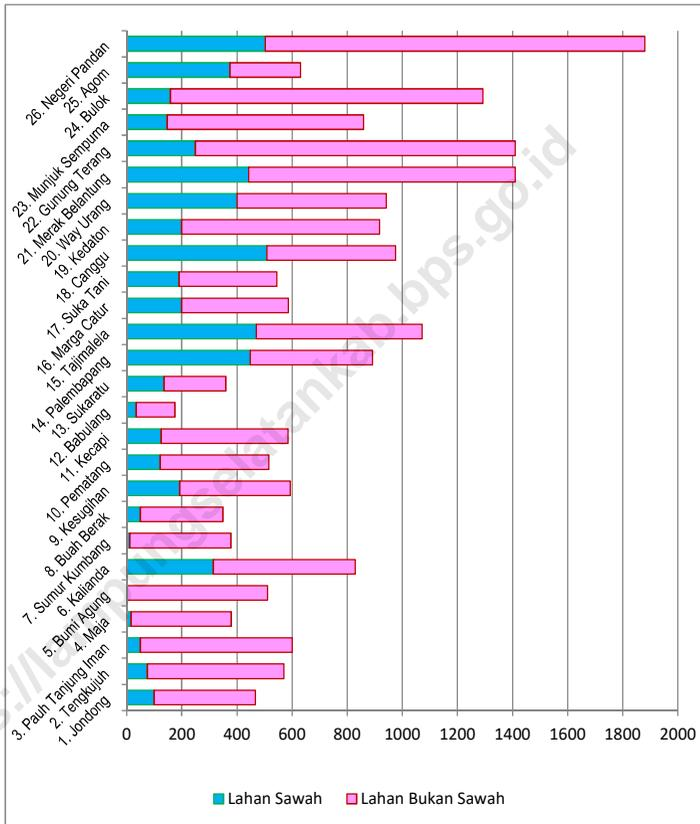
Sumber : Kantor Kecamatan Kalianda



Grafik

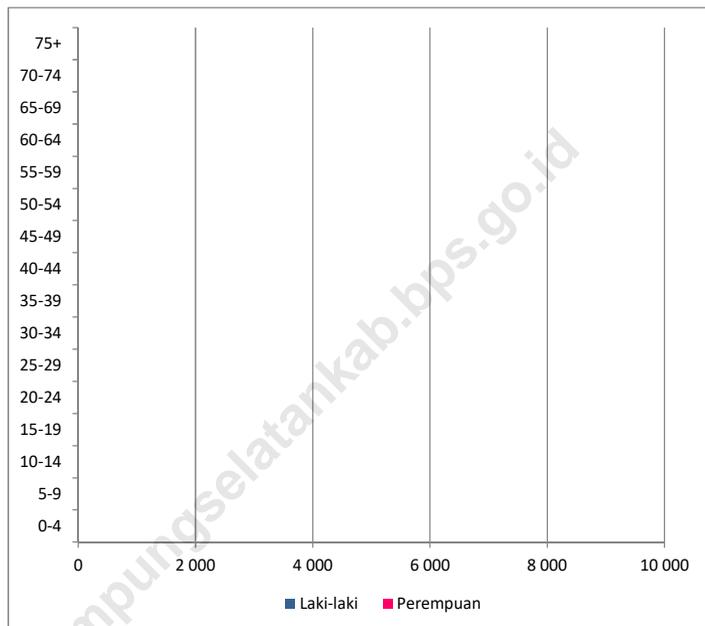
<https://lampungselatan.go.id>

Grafik 1. Luas Wilayah menurut Jenis Lahan di Kecamatan Kalianda (Hektar), 2017



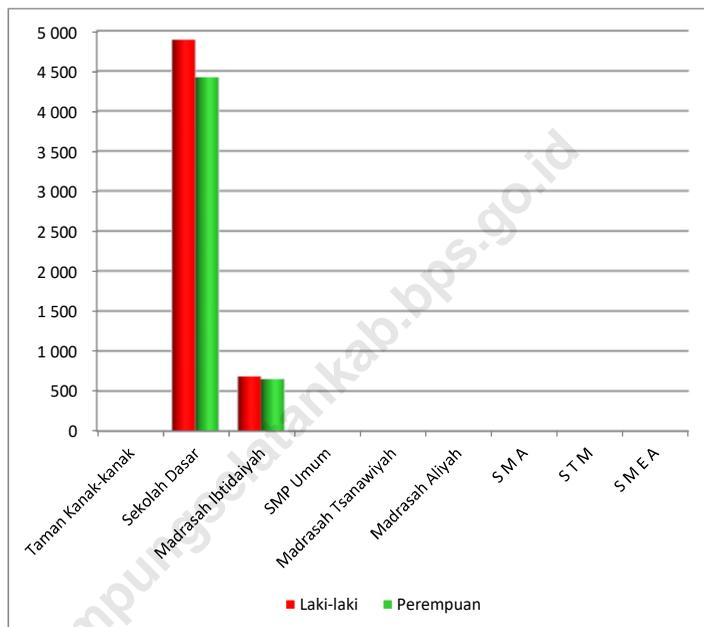
Sumber : BPS Kabupaten Lampung Selatan

Grafik 2. Piramida Penduduk Kecamatan Kalianda, 2017



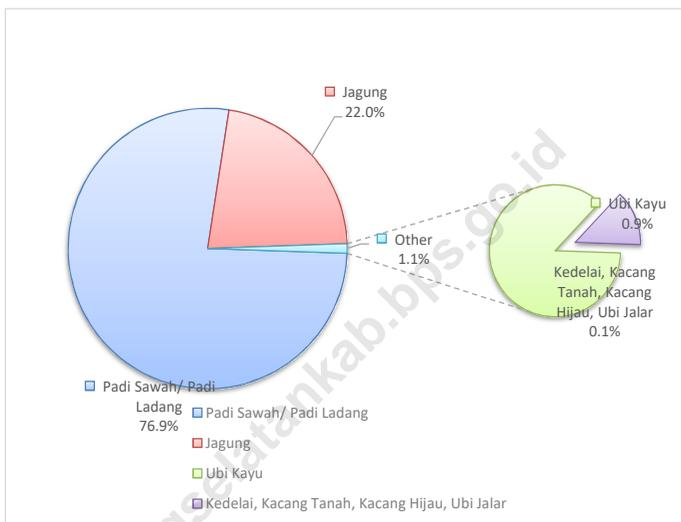
Sumber : BPS Kabupaten Lampung Selatan

Grafik 3. Banyaknya Siswa menurut Tingkatan Sekolah dan Jenis Kelamin di Kecamatan Kalianda, 2017




Sumber : UPT Pendidikan Kecamatan Kalianda

Grafik 4. Produksi Tanaman Pangan di Kecamatan Kalianda (Ton), 2013-2017



Sumber : BPS Kabupaten Lampung Selatan

Grafik 5. Panjang Jalan menurut Desa dan Jenis Permukaan di Kecamatan Kalianda, 2017



Sumber : Kantor Kecamatan Kalianda

DATA

MENCERDASKAN BANGSA



***BADAN PUSAT STATISTIK
KABUPATEN LAMPUNG SELATAN***

Jl. Mustafa Kemal No. 24, Kalianda
Telp/Fax : (0727) 322241
<http://lampungselatankab.bps.go.id>
email : bps1803@bps.go.id

ISBN 978-602-6818-79-9



9 786026 818799