



Katalog/Catalogue: 1102001.6311060
ISSN 3062-8245

KECAMATAN **Halong** DALAM ANGKA *HALONG SUBDISTRICT IN FIGURES*

2024



**BADAN PUSAT STATISTIK
KABUPATEN BALANGAN
BPS-STATISTICS
BALANGAN REGENCY**



Katalog/Catalogue: 1102001.6311060
ISSN 3062-8245

KECAMATAN **Halong** DALAM ANGKA *HALONG SUBDISTRICT IN FIGURES*

2024

<https://balangankab.go.id>



**BADAN PUSAT STATISTIK
KABUPATEN BALANGAN
BPS-STATISTICS
BALANGAN REGENCY**

KECAMATAN HALONG DALAM ANGKA

Halong District in Figures

2024

Volume xx, 2024

Katalog/*Catalogue*: 1102001.6311060

ISSN: 3062-8245

Ukuran Buku/*Book Size*: 14,8 cm x 21 cm

Jumlah Halaman/*Number of Pages* : ...+... hal/*pages*

Penyusun Naskah/*Manuscript Drafter*:

BPS Kabupaten Balangan

BPS-Statistics Balangan Regency

Penyunting/*Editor*:

BPS Kabupaten Balangan

BPS-Statistics Balangan Regency

Pembuat Kover/*Cover Designer*:

BPS Kabupaten Balangan

BPS-Statistics Balangan Regency

Penerbit/*Publisher*

©BPS Kabupaten Balangan/*BPS-Statistics Balangan Regency*

Sumber Ilustrasi/*Illustration Source*: Canva.com

Dilarang mereproduksi dan/atau menggandakan sebagian atau seluruh isi buku ini untuk tujuan komersial tanpa izin tertulis dari Badan Pusat Statistik Kabupaten Balangan.

It is prohibited to reproduce and/or duplicate part or all of this book for commercial purpose without permission from BPS-Statistics Balangan Regency.

TIM PENYUSUN/COMPILERS
KECAMATAN HALONG DALAM ANGKA
Halong District in Figures
2024

Pengarah/Director

Roy Suryanto

Penanggung Jawab/Persons in Charge

Roy Suryanto

Penyunting/Editors

Mohammad Rizal Ariansyah • Dwi Handoyo • Ling Lyng Fitrotun Nasihah
• Zuhrotur Rofiah • Helyna • Muhammad Ihsan • Amalia Dyah Ristasari • Rifka
Fakhirah Darmawan • Novia Arum Pratiwi • Santika Isnaeni Agustin

Pengolah Data dan Penulis Naskah/Data Processor and Writers

Mohammad Rizal Ariansyah • Dwi Handoyo • Ling Lyng Fitrotun Nasihah
• Zuhrotur Rofiah • Helyna • Muhammad Ihsan • Amalia Dyah Ristasari • Rifka
Fakhirah Darmawan • Novia Arum Pratiwi • Santika Isnaeni Agustin

Penerjemah/Translators

Tim Diseminasi dan Metadata Statistik

KONTRIBUTOR DATA/DATA CONTRIBUTORS

1. Kementerian Agama/*Ministry of Religious Affair*
2. Kementerian Pendidikan dan Kebudayaan/*Ministry of Education and Culture*
3. Badan Meteorologi Klimatologi dan Geofisika/*Meteorological, Climatology, and Geophysical Agency*
4. Badan Pusat Statistik/*BPS-Statistics Indonesia*
5. Dinas Kependudukan dan Pencatatan Sipil/ *Department of Population and Civil Registration*

<https://balangankab.bps.go.id>

KEPALA BPS KABUPATEN BALANGAN
HEAD OF BPS-STATISTICS BALANGAN REGENCY



ROY SURYANTO

KATA PENGANTAR

Kecamatan Halong Dalam Angka 2024 merupakan publikasi tahunan yang diterbitkan oleh BPS Kabupaten Balangan. Disadari bahwa publikasi ini belum sepenuhnya memenuhi harapan pihak pemakai data khususnya para perencana, namun diharapkan dapat membantu melengkapi penyusunan rencana pembangunan di Kecamatan Halong, Kabupaten Balangan.

Publikasi ini dapat terwujud berkat kerja sama dan bantuan dari berbagai pihak baik instansi pemerintah maupun swasta. Kepada semua pihak yang telah memberikan bantuan disampaikan penghargaan dan terima kasih yang sebesar-besarnya

Walaupun publikasi ini telah disiapkan sebaik-baiknya, namun disadari masih ada kekurangan dan kesalahan yang terjadi. Untuk perbaikan publikasi ini, tanggapan dan saran yang bersifat konstruktif dari para pemakai sangat diharapkan.

Paringin Selatan, September 2024

Kepala BPS
Kabupaten Balangan



Roy Suryanto

PREFACE

Halong Subdistrict In Figures 2024 is an annual publication written by BPS Balangan Regency. Honestly, this publication has not perfect yet and has not filled the user's hope, especially for the planners yet, but hopely it can help to equip compilation of development planning in this new regency.

This comprehensive publication has been made possible with the assistance and contribution from several governmental institutions and private organizations. To all parties who have been involved in the preparation of this publication, I would like to express my sincerest appreciation and gratitude.

Comments and constructive suggestions for the improvement of this publication are always welcome

Paringin Selatan, September 2024
Head of BPS-Statistics Balangan



Roy Suryanto

DAFTAR ISI/CONTENTS
KECAMATAN HALONG DALAM ANGKA
Halong Subdistrict in Figures
2024

	Halaman <i>Page</i>
Kata Pengantar/ <i>Preface</i>	xii
Daftar Isi/ <i>Contents</i>	xiii
Daftar Tabel/ <i>List of Tables</i>	xv
Daftar Gambar/ <i>List of Figures</i>	xxi
Penjelasan Umum/ <i>Explanatory Notes</i>	xxiii
Daftar Singkatan/ <i>List of Abbreviation</i>	xxv
1. Geografi dan Iklim/ <i>Geography and Climate</i>	1
2. Pemerintahan/ <i>Government</i>	11
3. Penduduk/ <i>Population</i>	21
4. Sosial dan Kesejahteraan Rakyat/ <i>Social and Welfare</i>	31
5. Pertanian/ <i>Agriculture</i>	59
6. Pariwisata, Transportasi, dan Komunikasi/ <i>Tourism, Transportation, and Communication</i>	73
7. Perbankan, Koperasi, dan Perdagangan/ <i>Banking, Cooperative, and Trade</i> 87	87
Daftar Pustaka/ <i>Bibliography</i>	99

DAFTAR TABEL/LIST OF TABLES

Tabel Table		Halaman Page
1.	GEOGRAFI/GEOGRAPHY 1	
1.1	Luas Daerah Menurut Desa/Kelurahan di Kecamatan Halong, 20231 <i>Total Area by Villages/Kelurahan in Halong District, 2021</i>	8
1.2	Jarak ke Ibukota Kecamatan dan Ibukota Kabupaten/ Kota Menurut Desa/Kelurahan di Kecamatan Halong (km), 20231 <i>Distance to the District Capital and Regency/Municipal Capital by Villages/Kelurahan in Halong District (km), 2021</i>	
2.	PEMERINTAHAN/GOVERNMENT	
2.1	WILAYAH ADMINISTRATIF ADMINISTRATIVE AREA	
2.1.1	Jumlah Rukun Warga (RW) dan Rukun Tetangga (RT) Menurut Desa/Kelurahan di Kecamatan Halong, 2023 <i>Number of Rukun Warga and Rukun Tetangga by Villages/ Kelurahan in Halong District, 2023</i>	19
3.	PENDUDUK/POPULATION	
3.1	Penduduk, Distribusi Persentase Penduduk, Kepadatan Penduduk, Rasio Jenis Kelamin Penduduk Menurut Desa/Kelurahan di Kecamatan Halong, 2023 <i>Population, Percentage Distribution of Population, Population Density, and Population Sex Ratio by Villages/Kelurahan in Halong District, 2023</i>	28
3.2	Jumlah Penduduk Menurut Kelompok Umur dan Jenis Kelamin di Kecamatan Halong, 2023 <i>Population by Age Groups and Sex in Halong District, 2023</i>	30

4. SOSIAL DAN KESEJAHTERAAN RAKYAT/SOCIAL AND WELFARE

**4.1 PENDIDIKAN
EDUCATION**

4.1.1	Banyaknya Desa ¹ /Kelurahan yang Memiliki Fasilitas Sekolah Menurut Tingkat Pendidikan di Kecamatan Halong, 2019–2021 <i>Number of Villages¹/Kelurahan Having Educational Facilities by Educational Level in Halong District, 2019–2023</i>	40
4.1.2	Jumlah Sekolah Menurut Tingkat Pendidikan di Kecamatan Halong, 2022/2023 dan 2023/2024 <i>Number of Schools by Educational Level in Halong District, 2022/2023 and 2023/2024</i>	41
4.1.3	Jumlah Guru Menurut Tingkat Pendidikan di Kecamatan Halong, 2022/2023 dan 2023/2024 <i>Number of Teachers by Educational Level in Halong District, 2022/2023 and 2023/2024</i>	42
4.1.4	Jumlah Murid Menurut Tingkat Pendidikan di Kecamatan Halong, 2022/2023 dan 2023/2024 <i>Number of Pupils by Educational Level in Halong District, 2022/2023 and 2023/2024</i>	43

**4.2 KESEHATAN
HEALTH**

4.2.1	Banyaknya Desa ¹ /Kelurahan yang Memiliki Sarana Kesehatan Menurut Jenis Sarana Kesehatan di Kecamatan Halong, 2021–2023 <i>Number of Villages¹/Kelurahan Health Facilities by Type of Health Facilities in Halong District, 2021–2023</i>	44
4.2.2	Banyaknya Warga Penderita Kekurangan Gizi Menurut Desa/Kelurahan di Kecamatan Halong, 2023 <i>Number of People with Malnutrition by Villages/Kelurahan in Halong District, 2023</i>	45

**4.3 PERUMAHAN DAN LINGKUNGAN
HOUSING AND ENVIRONMENT**

4.3.1	Banyaknya Desa ¹ /Kelurahan Menurut Sumber Air Minum Sebagian Besar Keluarga di Kecamatan Halong, 2019–2021 <i>Number of Villages¹/Kelurahan by Drinking Water Source of Majority Family in Halong District, 2019–2021</i>	46
-------	---	----

Tabel Table	Halaman Page
4.3.2	47
Banyaknya Keluarga Menurut Desa/Kelurahan dan Jenis Pengguna Listrik di Kecamatan Halong, 2021 <i>Number of Family by Villages/Kelurahan and Type of Electricity Consumer in Halong District, 2021</i>	
4.3.3	49
Banyaknya Desa ¹ /Kelurahan Menurut Sumber Penerangan Jalan Utama Desa/Kelurahan di Kecamatan Halong, 2020-2022 <i>Number of Villages¹/Kelurahan by Source of Villages/Kelurahan's Main Street Illumination in Halong District, 2020-2022</i>	
4.3.4	50
Banyaknya Desa ¹ /Kelurahan Menurut Penggunaan Fasilitas Tempat Buang Air Besar Sebagian Besar Keluarga di Kecamatan Halong, 2020-2022 <i>Number of Villages¹/Kelurahan by Toilet Facility Used by Majority Family in Halong District, 2020-2022</i>	
4.3.5	51
Banyaknya Desa/Kelurahan Menurut Jenis Bahan Bakar untuk Memasak yang Digunakan Sebagian Besar Keluarga di Kecamatan Halong, 2021 <i>Number of Villages/Kelurahan by Type of Cooking Fuel Used by Majority Family in Halong District, 2021</i>	
4.4	
AGAMA DAN SOSIAL LAINNYA	
RELIGION AND OTHER SOCIAL AFFAIRS	
4.4.1	52
Jumlah Tempat Peribadatan Menurut Desa/Kelurahan di Kecamatan Halong, 2021 <i>Number of Worship Places by Villages/Kelurahan in Halong District, 2021</i>	
4.4.2	54
Banyaknya Kejadian Bencana Alam Menurut Desa/Kelurahan dan Jenis Bencana Alam di Kecamatan Halong, 2021 <i>Number of Natural Disaster Events by Villages/Kelurahan and Type of Natural Disaster in Halong District, 2021</i>	
4.4.3	58
Banyaknya Korban Jiwa Akibat Bencana Alam Menurut Desa/Kelurahan dan Jenis Bencana Alam di Kecamatan Halong, 2021 <i>Number of Fatalities Due to Natural Disasters by Villages/Kelurahan and Type of Natural Disaster in Halong District, 2021</i>	
4.4.4	
Keberadaan Fasilitas/Upaya Antisipasi/Mitigasi Bencana Alam Menurut Desa/Kelurahan di Kecamatan Halong, 2021	

Tabel Table	Halaman Page	
4.4.5	<p><i>Existence of Facilities/Efforts for Anticipation/Mitigation of Natural Disasters by Villages/Kelurahan by Villages/Kelurahan in Halong District, 2021</i>.....</p> <p>Banyaknya Desa/Kelurahan yang Memiliki Kelompok Kegiatan Olahraga Menurut Jenis Olahraga dan Ketersediaan Fasilitas/Lapangan Olahraga di Kecamatan Halong, 2021 <i>Number of Villages/Kelurahan Having Sport Activities Groups by Type of Sport and Availability of Sport Facilities/Fields in Halong District, 2021</i>.....</p>	<p>61</p> <p>64</p>
5.	PERTANIAN/AGRICULTURE	
5.1	<p>Luas Panen Tanaman Sayuran dan Buah-buahan Semusim Menurut Jenis Tanaman di Kecamatan Halong (ha), 2020–2023 <i>Harvested Area of Seasonal Vegetables and Fruits by Kind of Plant in Halong District (ha), 2020–2023</i>.....</p>	73
5.2	<p>Produksi Tanaman Sayuran dan Buah-buahan Semusim Menurut Jenis Tanaman di Kecamatan Halong (kuintal), 2020–2023 <i>Production of Seasonal Vegetables and Fruits by Kind of Plant in Halong District (quintal), 2020–2023</i>.....</p>	74
5.3	<p>Luas Panen Tanaman Biofarmaka Menurut Jenis Tanaman di Kecamatan Halong (m²), 2020–2023 <i>Harvested Area of Medicinal Plants by Kind of Plant in Halong District (m²), 2020–2023</i>.....</p>	75
5.4	<p>Produksi Tanaman Biofarmaka Menurut Jenis Tanaman di Kecamatan Halong (kg), 2020–2023 <i>Production of Medicinal Plants by Kind of Plant in Halong District (kg), 2020–2023</i>.....</p>	76
5.5	<p>Luas Panen Tanaman Hias Menurut Jenis Tanaman di Kecamatan Halong (m²), 2020–2023 <i>Harvested Area of Ornamental Plants by Kind of Plant in Halong District (m²), 2020–2023</i>.....</p>	77
5.6	<p>Produksi Tanaman Hias Menurut Jenis Tanaman di Kecamatan Halong (tangkai), 2020–2023</p>	

Tabel Table	Halaman Page
	78
5.7	79
6.	
6.1	
6.1.1	87
6.2	
6.2.1	89
6.3	
6.2.2	91

6.3.1	Jumlah Menara Telepon seluler dan Operator Layanan Komunikasi Telepon Seluler Menurut Desa/ Kelurahan di Kecamatan Halong, 2021 <i>Number of Base Transceiver Station (BTS) and Cellular Phone Communication Service Operators by Villages/Kelurahan in Halong District, 2021</i>	93
6.3.2	Kekuatan Sinyal Telepon Seluler dan Jenis Sinyal Internet Telepon Seluler Menurut Desa/Kelurahan di Kecamatan Halong, 2021 <i>The Strenght of Celular Phone Signal by Villages/Kelurahan in Halong District, 2021</i>	95
7. PERBANKAN, KOPERASI, DAN PERDAGANGAN/BANKING, COOPERATIVE, AND TRADE		
7.1	Banyaknya Sarana Lembaga Keuangan Bank Menurut Desa/ Kelurahan dan Jenis Bank di Kecamatan Halong, 2021 <i>Number of Bank by Villages/Kelurahan and Type of Bank in Halong District, 2021</i>	103
7.2	Banyaknya Koperasi Aktif Menurut Menurut Desa/Kelurahan dan Jenis Koperasi di Kecamatan Halong, 2021 <i>Number of Cooperative by Villages/Kelurahan and Type of Cooperative in Halong District, 2021</i>	104
7.3	Banyaknya Sarana Perdagangan Menurut Desa/Kelurahan dan Jenis Sarana Perdagangan di Kecamatan Halong, 2021 <i>Number of Trade Facilities by Villages/Kelurahan and Type of Trade Facilities in Halong District, 2021</i>	106

DAFTAR GAMBAR/LIST OF FIGURES

Gambar Figure		Halaman Page
1.1	Luas Daerah menurut Desa/Kelurahan (%), 2023 <i>Total Area by Village/Kelurahan (%), 2023</i>	6
1.2	Jarak ke Ibukota Kecamatan Menurut Desa/ Kelurahan di Kecamatan Halong (km), 2023 <i>Distance to the District Capital by Village/Kelurahan in Halong District (km), 2023</i>	7
2.1	" "	18
3.2	Jumlah Penduduk Menurut Kelompok Umur dan Jenis Kelamin di Kecamatan Halong, 2023/ Population by Age Groups and Sex in Halong District, 2023	
4.1	Jumlah Murid Menurut Tingkat Pendidikan di Kecamatan Halong, 2023/2024/ Number of Pupils by Educational Level in Halong District, 2023/2024	
4.2	Jumlah Sekolah Menurut Tingkat Pendidikan di Kecamatan Halong, 2022/2023 dan 2023/2024 Number of Schools by Educational Level in Halong District, 2022/2023 and 2023/2024.....	

Gambar
Figure

Halaman
Page

<https://balangankab.bps.go.id>

PENJELASAN UMUM/EXPLANATORY NOTES

Tanda-tanda, satuan-satuan, dan lain-lainnya yang digunakan dalam publikasi ini adalah sebagai berikut:

Symbols, measurement units, and acronyms which are used in this publication, are as follows:

1. TANDA-TANDA/SYMBOLS

Data tidak tersedia/ <i>Data not available</i>	: ...
Tidak ada atau nol / <i>Null or zero</i>	: -
Data dapat diabaikan/ <i>Data negligible</i>	: ~0
Tanda decimal/ <i>Decimal point</i>	: ,
Data tidak dapat ditampilkan/ <i>Not applicable</i>	: NA
Angka estimasi/ <i>Estimated figures</i>	: e
Angka diperbaiki/ <i>Revised figures</i>	: r
Angka sementara/ <i>Preliminary figures</i>	: *
Angka sangat sementara/ <i>Very preliminary figures</i>	: **
Angka sangat sangat sementara/ <i>Very very preliminary figures</i>	: ***

2. SATUAN/UNITS

barel/ <i>barrel</i>	: 158,99 liter/ <i>litres</i> = 1/6,2898 m ³
hektare (ha)/ <i>hectare (ha)</i>	: 10.000 m ²
kilometer (km)/ <i>kilometres (km)</i>	: 1.000 meter/ <i>meters (m)</i>
knot/ <i>knot</i>	: 1,8523 km/jam (<i>km/hour</i>)
kuintal/ <i>quintal</i>	: 100 kg
KWh	: 1.000 Watt <i>hour</i>
MWh	: 1.000 KWh
liter (untuk beras)/ <i>litre (for rice)</i>	: 0,80 kg
MMSCF	: 1/35,3 m ³
metrik ton (m.ton)/ <i>metric ton (m. ton)</i>	: 0,98421 long ton = 1.000 kg
ons/ <i>ounce</i>	: 28,31 gram/ <i>grams</i>
ton	: 1.000 kg

Satuan lain: buah, dus, butir, helai/lembar, kaleng, batang, pulsa, ton kilometer (ton-km), jam, menit, persen (%).

Other units: unit, pack, pieces, sheet, tin, pulse, ton-kilometres(ton-km), hour, minute, percent (%).

Perbedaan angka di belakang koma disebabkan oleh pembulatan angka.

The difference in decimal numbers is caused by rounding.

DAFTAR SINGKATAN/LIST OF ABBREVIATION

SI	: Stasiun Iklim/ <i>Climate Station</i>
SMPK	: Stasiun Meterologi Pertanian Khusus/ <i>Special Agricultural Meteorological Station</i>
t.t	: Tempat tidur/ <i>Bed</i>
BCG	: Bacillus Calmette Guerin
DPT	: Difteri, Pertusis, Tetanus/ <i>Diphtheria, Tetanus, and Pertussis</i>
TT	: Tetanus Toxoid
IOT	: Industri Obat Tradisional/ <i>Traditional Medicine Industry</i>
IKOT	: Industri Kecil Obat Tradisional/ <i>Traditional Medicine Small Industry</i>
Alkes	: Alat kesehatan/ <i>Health Kits</i>
PKRT	: Perbekalan Kesehatan Rumah tangga/ <i>Household Health Logistics</i>
Kompl	: Komplemen/ <i>Complement</i>
IRTP	: Industri Pangan Produksi Rumah Tangga/ <i>Foods Home Industry</i>
PBF	: Pedagang Besar Farmasi/ <i>Pharmacy Whole-seller</i>
GFK	: Gudang Farmasi Kab/Kota/Regency/ <i>Municipality Pharmacy Warehouse</i>
RB	: Rumah Bersalin/ <i>Delivery House</i>
Pustu	: Puskesmas pembantu/ <i>Auxiliary Public Health Center</i>
BP	: Balai Pengobatan/ <i>Polyclinic</i>
TPS	: Tempat Pembuangan Sampah Sementara / <i>landfill</i>
Jamkesmas	: Jaminan kesehatan masyarakat miskin/ <i>Poor public health insurance</i>
PJKMU	: Program Jaminan Kesehatan Masyarakat Umum/ <i>General Public Health Insurance Program</i>
SIUP	: Surat Ijin Usaha Perdagangan/ <i>Trading Permission Letter</i>
TDP	: Tanda Daftar Perusahaan/ <i>Company Registration Identity</i>
API	: Angka Pengenal Importir/ <i>Importer's Identity Number</i>



Desa Aniungan

adalah

Desa Terluas di Kecamatan Halong



69 KM²



BAB 1

Geografi Geography

PENJELASAN TEKNIS

1. Desa adalah desa dan desa adat atau yang disebut dengan nama lain, selanjutnya disebut Desa adalah kesatuan masyarakat hukum yang memiliki batas wilayah yang berwenang untuk mengatur dan mengurus urusan pemerintahan, kepentingan masyarakat setempat berdasarkan prakarsa masyarakat, hak asal usul, dan/atau hak tradisional yang diakui dan dihormati dalam system Pemerintahan Negara Kesatuan Republik Indonesia (Undang-Undang Nomor 6 Tahun 2014 tentang Desa)
2. Kelurahan adalah suatu wilayah yang dipimpin oleh seorang Lurah sebagai perangkat daerah kabupaten dan atau daerah kota di bawah kecamatan (Undang-Undang No. 32 Tahun 2004 tentang Pemerintahan Daerah).
3. Kecamatan adalah sebuah pembagian wilayah administratif negara Indonesia di bawah Kabupaten atau Kota. Sebuah kecamatan dipimpin oleh seorang camat dan dipecah kepada beberapa kelurahan dan desa-desa. Di Indonesia, sebuah kecamatan atau kabupaten adalah pembagian dari abupaten (kabupaten) atau kota (kota madya). Sebuah kabupaten itu sendiri dibagi menjadi kelurahan atau desa administratif. Dalam

TECHNICAL NOTES

1. *Village is village and custom village or that is called by other terms, hereinafter referred to as the village is the unity of the legal community who have territorial boundaries that are authorized to regulate and manage government affairs, the interest of local communities based on community initiatives, the origin and local customs that are acknowledged and respected within the unitary System of Government Republic of Indonesia (Law No. 6 Year 2014 about Village).*
2. *Sub-district is an area that is led by a sub-district head (Lurah) as an apparatus of regency and or city under the district (Law No. 32 Year 2004 about Local Governmental).*
3. *Subdistrict is a division of the administrative territory of the Indonesian state under regencies or cities. A sub-district is headed by a camat and is divided into several sub-districts and villages. In Indonesia, a sub-district or district is a division of a district (kabupaten) or city (kota madya). A district itself is divided into administrative villages or villages. In the case of a Regency Work Unit (SKPD) which has a certain work area under the leadership of the Camat.*
4. *The village area covers the entire village/kelurahan area, whether inhabited by residents or not. Included here are dry land, rice fields, mountains, swamps, rivers,*

- Hal Satuan Kerja Perangkat Daerah (SKPD) Kabupaten yang mempunyai wilayah kerja tertentu dibawah pimpinan Camat.
4. Luas Desa mencakup seluruh wilayah desa/kelurahan baik yang dihuni penduduk maupun tidak. Termasuk di sini adalah tanah kering, sawah, pegunungan, rawa, kali, tanah bangunan, dan sebagainya. Pencatatan dilakukan dalam kilometer persegi dua angka dibelakang koma.
 5. Jarak ke Ibu Kota Kecamatan adalah jarak yang dihitung dari jarak Kantor Desa ke Kantor Kecamatan.
 6. Jarak ke Ibu Kota Kabupaten/ Kota adalah jarak yang dihitung dari jarak Kantor Desa ke Kantor Bupati/Walikota.
 7. Curah Hujan (mm) adalah ketinggian air hujan yang terkumpul dalam penakar hujan pada tempat yang datar, tidak menyerap, tidak meresap dan tidak mengalir. Unsur hujan 1 (satu) milimeter artinya dalam luasan satu meter persegi pada tempat yang datar tertampung air hujan setinggi satu milimeter atau tertampung air hujan sebanyak satu liter.
- building land, and so on. Recording is done in square kilometers with two decimals.*
5. *The distance to the subdistrict capital is the distance calculated from the distance from the Village Office to the Subdistrict office.*
 6. *Distance to the Regency/Municipal Capital is the distance calculated from the distance from the Village Office to the Regent/Mayor's Office.*
 7. *Precipitation (mm) is the height of rainwater that collects in a rain gauge on a flat, non-absorbent, non-absorbent and non-flowing place. The rain element of 1 (one) millimeter means that in an area of one square meter on a flat place one millimeter of rainwater can be accommodated or one liter of rainwater can be accommodated.*

ULASAN

Keadaan Geografi

Berdasarkan data yang tersedia, Kecamatan Halong memiliki luas wilayah sebesar 659,84 kilometer persegi. Desa Aniungan merupakan desa terluas yang mencakup 10,46 persen dari luas keseluruhan Kecamatan Halong sedangkan Desa Sumber Agung memiliki luas wilayah terkecil sebesar 4,57 kilometer persegi atau hanya 0,69 persen dari wilayah Kecamatan Halong

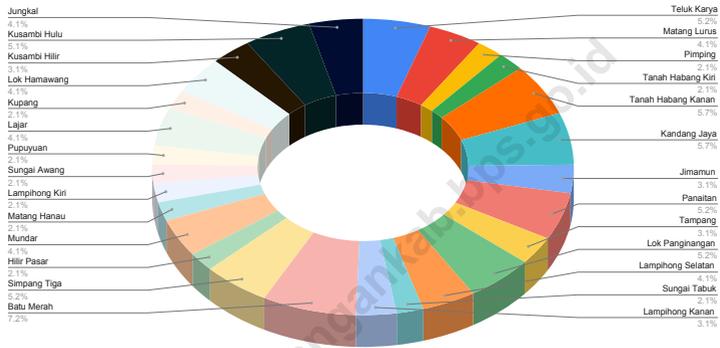
Dilihat dari jarak desa ke Ibukota Kabupaten, Desa Bangkal merupakan desa terdekat dengan ibukota kabupaten yaitu berjarak 24,00 Km sedangkan desa terjauh dengan Ibukota yaitu Desa Binuang Santang dan Desa Marajai dengan jarak dengan Ibukota Kabupaten 52,00 Km.

DESCRIPTION

Geography Condition

Based on available data, Halong District has an area of 659.84 square kilometers. Aniungan Village is the largest village covering 10.46 percent of the total area of Halong District while Sumber Agung Village has the smallest area of 4.57 square kilometers or only 0.69 percent of the Halong District area.

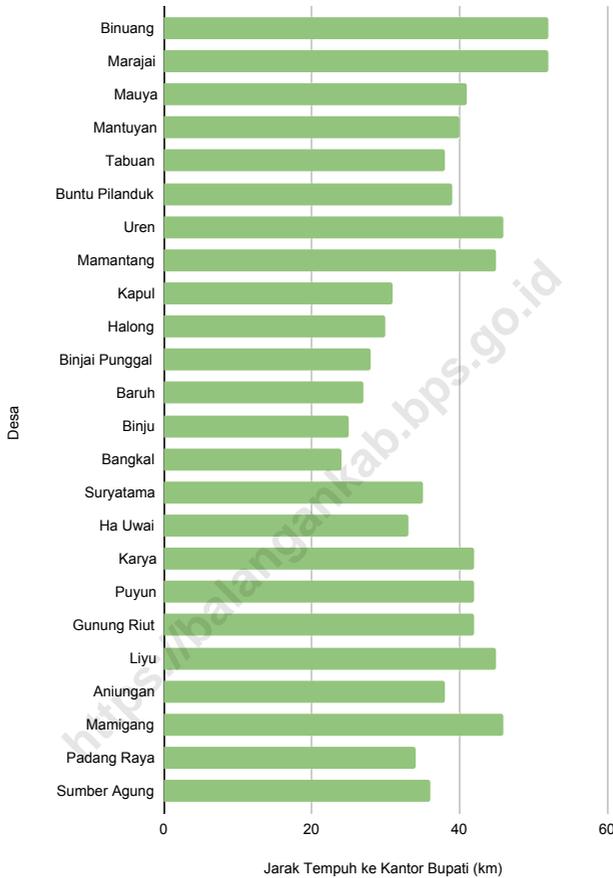
Based on data the distance of village from the village to the district capital, Bangkal Village is the closest village to the district capital, which is 24.00 km away, while the farthest village from the capital is Binuang Santang village and Marajai village with a distance of 52.00 km from the district capital.



Sumber/Source: Pemda Kabupaten Balangan, & BPS Balangan Pendataan Potensi Desa/Local Government of Balangan Regency, & Statistics of Balangan Regency- Village Potencies Survey

Gambar 1.1
Figures

Luas Daerah menurut Desa/Kelurahan (%), 2023
Total Area by Village/Kelurahan (%), 2023



Sumber/Source: Pemda Kabupaten Balangan, & BPS Balangan Pendataan Potensi Desa/Local Government of Balangan Regency, & Statistics of Balangan Regency-Village Potencies Survey

Gambar 1.2
Figures

Jarak ke Ibukota Kecamatan Menurut Desa/Kelurahan di Kecamatan Halong (km), 2023
Distance to the District Capital by Village/Kelurahan in Halong District (km), 2023

Tabel 1.1 Luas Daerah Menurut Desa/Kelurahan di Kecamatan Halong, 20231
Table Total Area by Villages/Kelurahan in Halong District, 2021

Desa/Kelurahan Village/Kelurahan	Luas Total Area (km ² /sq.km)	Persentase terhadap Luas Kecamatan Percentage to District Area
(1)	(2)	(3)
Binuang Santang	55.16	8.36
Marajai	60.00	9.09
Mauya	21.55	3.27
Mantuan	23.60	3.58
Tabuan	12.00	1.82
Buntu Pilanduk	22.70	3.44
Uren	41.83	6.34
Mamantang	63.00	9.55
Kapul	19.00	2.88
Halong	12.69	1.92
Binjai Punggal	21.74	3.29
Baruh Panyambaran	10.10	1.53
Binju	16.66	2.52
Bangkal	15.95	2.42
Suryatama	6.67	1.01
Ha Uwai	51.00	7.73
Karya	20.66	3.13
Puyun	20.95	3.18
Gunung Riut	26.00	3.94
Liyu	24.50	3.71
Aniungan	69.00	10.46
Mamigang	28.18	4.27
Padang Raya	12.33	1.87
Sumber Agung	4.57	0.69
Kecamatan Halong	659.84	100.00

Catatan/Note: UU No.2 Tahun 2003 dan Perda Kabupaten Balangan No.23 Tahun 2006

* Luas Kecamatan masih dilakukan verifikasi lebih lanjut/ The district area is still under further verification

Sumber/Source: Pemda Kabupaten Balangan, & BPS Balangan Pendataan Potensi Desa/Local Government of Balangan Regency, & Statistics of Balangan Regency- Village Potencies Survey

Tabel 1.2
Table

**Jarak ke Ibukota Kecamatan dan Ibukota Kabupaten/
Kota Menurut Desa/Kelurahan di Kecamatan Halong
(km), 2023**
*Distance to the District Capital and Regency/
Municipal Capital by Villages/Kelurahan in Halong District
(km), 2021*

Desa/Kelurahan Village/Kelurahan	Jarak ke Ibukota Kecamatan Distance to District Capital	Jarak ke Ibukota Kabupaten/ Kota Distance to Regency/Municipal Capital
(1)	(2)	(3)
Binuang Santang	22.00	52.00
Marajai	22.00	52.00
Mauya	21.00	41.00
Mantuyan	10.00	40.00
Tabuan	8.00	38.00
Buntu Pilanduk	9.00	39.00
Uren	16.00	46.00
Mamantang	15.00	45.00
Kapul	1.00	31.00
Halong	1.00	30.00
Binjai Punggal	2.00	28.00
Baruh Panyambaran	3.00	27.00
Binju	5.00	25.00
Bangkal	6.00	24.00
Suryatama	5.00	35.00
Ha Uwai	3.00	33.00
Karya	12.00	42.00
Puyun	12.00	42.00
Gunung Riut	12.00	42.00
Liyu	15.00	45.00
Aniungan	8.00	38.00
Mamigang	17.00	46.00
Padang Raya	4.00	34.00
Sumber Agung	6.00	36.00

Catatan/Note: ...

Sumber/Source: BPS, Pendataan Potensi Desa (Podes) 2021/BPS-Statistics Indonesia, Village Potential Data Collecting 2021

Terdapat

105

Rukun Tetangga
Di Kecamatan Halong

BAB 2

Pemerintahan Government



PENJELASAN TEKNIS

1. Rukun Warga (RW) dan Rukun Tetangga (RT) adalah Organisasi masyarakat yang diakui dan dibina oleh pemerintah untuk memelihara dan melestarikan nilai-nilai kehidupan masyarakat Indonesia yang berdasarkan kegotongroyongan dan kekeluargaan serta untuk membantu meningkatkan kelancaran pelaksanaan tugas pemerintahan, pembangunan dan kemasyarakatan di desa dan kelurahan.
2. Desa adalah suatu wilayah yang ditempati sejumlah penduduk sebagai kesatuan masyarakat yang ada di dalamnya merupakan kesatuan hukum yang memiliki organisasi pemerintah terendah langsung dibawah camat, dan berhak menyelenggarakan rumah tangganya sendiri dalam ikatan Negara Kesatuan Republik Indonesia (NKRI).
3. Pegawai Negeri Sipil adalah pegawai yang telah memenuhi syarat yang ditentukan, diangkat oleh pejabat yang berwenang dan diberikan tugas dalam suatu jabatan negeri, atau diberikan tugas negara lainnya, dan digaji berdasarkan peraturan perundang-undangan yang berlaku.

TECHNICAL NOTES

1. *Rukun Warga (RW) and Rukun Tetangga (RT) are organizations recognized and fostered by the government to maintain and safeguard the values of Indonesian people's life based on mutual cooperation and kinship and to help improve the implementation of government, development and community tasks in villages and sub-districts.*
2. *The village is an area occupied by a number of residents as a community unit which is a legal entity that has the lowest government organization directly under the sub-district head, and has the right to organize their own household within the bonds of the Unitary State of the Republic of Indonesia (NKRI).*
3. *Civil Servants are employees who have met the specified requirements, are appointed by the competent authority and are assigned tasks in a state office, or are assigned other state duties, and are paid based on the applicable laws and regulations.*

4. Golongan 1 (Juru) merupakan jenjang kepangkatan untuk PNS golongan I/Asampai I/D. Golongan ini ditempati orang-orang dengan pendidikan formal Sekolah Dasar, Sekolah Menengah Pertama, atau sederajat. Pekerjaan-pekerjaan di golongan I membutuhkan kemampuan dasar dan belum menuntut suatu ketrampilan di bidang ilmu tertentu. Dapat dikatakan bahwa juru merupakan pelaksana pembantu dalam bagian kegiatan yang menjadi tanggung jawab jenjang kepangkatan di atasnya.
 5. Golongan II (Pengatur) merupakan jenjang kepangkatan untuk PNS golongan II/A sampai II/D dengan sebutan secara berjenjang: pengatur muda, pengatur muda tingkat I, pengatur, dan pengatur tingkat I. Pengatur adalah orang yang melaksanakan langkah-langkah realisasi suatu kegiatan dalam suatu instansi. Golongan ini ditempati oleh orang-orang dengan pendidikan formal jenjang sekolah menengah atas hingga Diploma III, atau sederajat. Pekerjaan-pekerjaan di tingkat kepangkatan pengatur sudah mulai menuntut suatu ketrampilan di bidang ilmu tertentu.
 6. Golongan III (Penata) merupakan jenjang kepangkatan untuk PNS golongan III/Asampai III/D dengan
4. *Group 1 (interpreter) is the rank level for civil servants in groups I/A to I/D. This group is occupied by people with a formal education in Elementary School, Junior High School, or the equivalent. Jobs in group I require basic skills and do not require a skill in a particular field of science. It can be said that the interpreter is an assistant executor in the part of the activity that is the responsibility of the rank level above him.*
 5. *Group II (regulators) is a rank level for civil servants class II/A to II/D with the designations in stages: young regulators, junior level I regulators, regulators, and level I regulators. Regulators are people who carry out the steps to realize an activity in an agency. This group is occupied by people with formal education at the high school level up to Diploma III, or its equivalent. Jobs at the regulatory level have begun to require a skill in a particular field of science.*
 6. *Group III (Stylist) is a rank level for civil servants class III/A to III/D with the designations in stages: young*

sebutan secara berjenjang: Panata muda, penata muda tingkat I, penata, dan penata tingkat I. Golongan ini ditempati oleh orang dengan pendidikan formal jenjang SI atau Diploma IV ke atas, atau yang setingkat. Dapat diasumsikan bahwa pekerjaan di tingkat ini sudah mulai menuntut suatu keahlian di bidang ilmu tertentu dengan lingkup pemahaman kaidah ilmu yang yang telah mendalam.

7. Golongan IV (pembina) merupakan jenjang kepangkatan untuk PNS golongan IV/A sampai IVD dengan sebutan secara berjenjang : pembina muda, pembina tingkat I, Pembina utama muda, dan pembina utama. Sebagai jenjang tertinggi, kepangkatan ini diperoleh setelah melalui suatu perjalanan karir yang panjang sebagai PNS. Pekerjaan pada kelompok kepangkatan Pembina tidak hanya menuntut keahlian di bidang ilmu tertentu, namun juga menuntut kematangan dan kearifan kerja yang sudah diperoleh sepanjang masa kerjanya. Dengan demikian, pembina adalah model peran bagi jenjang-jenjang di bawahnya guna membina dan mengembangkan kekuatan sumber daya untuk kedepannya.
8. Kecamatan adalah sebuah daerah administratif di wilayah Indonesia

administrators, junior stylists at level I, stylists, and stylists at level I. This group is occupied by people with formal education at SI or Diploma IV level above, or equivalent. It can be assumed that work at this level has begun to require an expertise in a particular field of science with a deep understanding of the rules of science.

7. *Group IV (coach) is a rank level for PNS group IV/A to IVD with the designations in stages: young coaches, level I coaches, young main coaches, and main coaches. As the highest level, this rank was obtained after going through a long career as a civil servant. Work in the supervisory rank group does not only require expertise in a particular field of knowledge, but also requires maturity and work wisdom that has been obtained throughout his tenure. Thus, the coach is a role model for the levels below him in order to foster and develop the strength of resources for the future.*
8. *A subdistrict is an administrative area in the territory of Indonesia*

yang berada di bawah wilayah tingkat II (kabupaten) atau kota, serta terdiri dari beberapa kelurahan atau desa di dalamnya.

which is under a level II (district) or city area, and consists of several sub-districts or villages within it.

<https://balangankab.bps.go.id>

<https://balangankab.bps.go.id>

ULASAN

Kecamatan Halong terdiri dari 24 desa dengan ibukota kecamatan di Desa Halong.

Terdapat 105 Rukun Tetangga (RT) di Kecamatan Halong. Desa /Kelurahan dengan RT terbanyak adalah Desa Ha'uwai dengan total 11 RT.

Terdapat 2 Rukun Warga (RW) di Kecamatan Halong yaitu hanya di Desa Halong.

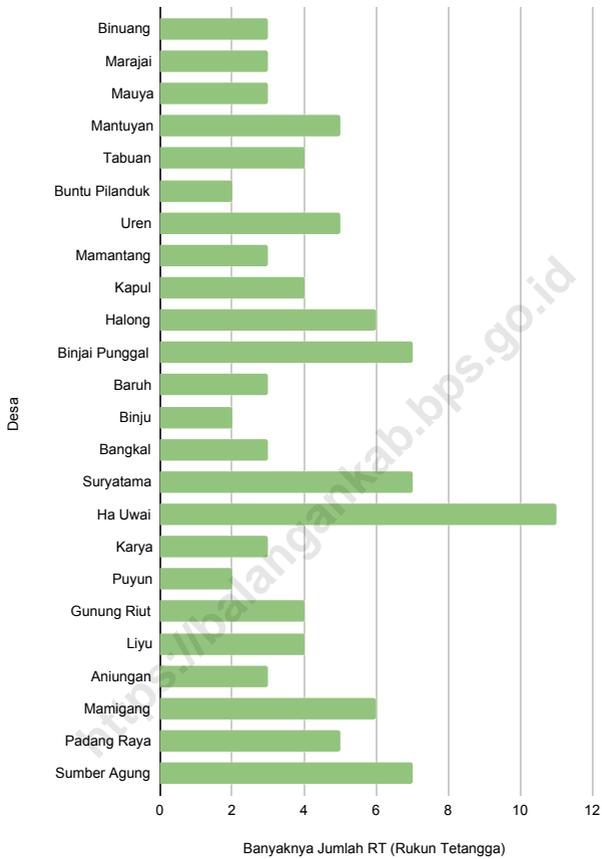
DESCRIPTION

Halong District consists of 23 villages with the District capital in Halong Village.

There are 85 Rukun Tetangga/neighborhoods (RT) in Halong District. The village/kelurahan with the most RTs is Ha'uwai with a total of 11 RTs.

There are 2 Rukun Warga/hamlets (RW) in Halong District namely only on Halong Village.

<https://balangankab.go.id>



Sumber/Source : ...

Gambar 2.1 ...
Figures ...

2.1 WILAYAH ADMINISTRATIF ADMINISTRATIVE AREA

Tabel 2.1.1 Jumlah Rukun Warga (RW) dan Rukun Tetangga (RT) Menurut Desa/Kelurahan di Kecamatan Halong, 2023
Table *Number of Rukun Warga and Rukun Tetangga by Villages'/Kelurahan in Halong District, 2023*

Desa/Kelurahan Village/Kelurahan	Rukun Warga (RW)	Rukun Tetangga (RT)
(1)	(2)	(3)
Binuang Santang	-	3
Marajai	-	3
Mauya	-	3
Mantuyan	-	5
Tabuan	-	4
Buntu Pilanduk	-	2
Uren	-	5
Mamantang	-	3
Kapul	-	4
Halong	2	6
Binjai Punggal	-	7
Baruh Panyambaran	-	3
Binju	-	2
Bangkal	-	3
Suryatama	-	7
Ha'uwai	-	11
Karya	-	3
Puyun	-	2
Gunung Riut	-	4
Liyu	-	4
Aniungan	-	3
Mamigang	-	6
Padang Raya	-	5
Sumber Agung	-	7
Halong	2	105

Catatan/Note: ...

Sumber/Source: "BPS, Pendataan Potensi Desa (Podes) 2021, Pemutakhiran Kerangka Geospasial dan Muatan Wilkerstat

<https://balangankab.bps.go.id>

Terdapat

105

Rukun Tetangga
Di Kecamatan Halong

BAB 2

Pemerintahan Government



PENJELASAN TEKNIS

1. Penduduk Indonesia adalah semua orang yang berdomisili di wilayah teritorial Indonesia selama 6 bulan atau lebih dan atau mereka yang berdomisili kurang dari 6 bulan tetapi bertujuan menetap.
2. Laju pertumbuhan penduduk adalah angka yang menunjukkan persentase penambahan penduduk dalam jangka waktu tertentu.
3. Kepadatan penduduk adalah rasio banyaknya penduduk per kilometer persegi.
4. Rasio jenis kelamin adalah perbandingan antara penduduk laki-laki dan penduduk perempuan pada suatu wilayah dan waktu tertentu. Biasanya dinyatakan dengan banyaknya penduduk laki-laki untuk 100 penduduk perempuan.
5. Distribusi penduduk adalah pola persebaran penduduk di suatu wilayah, baik berdasarkan batas-batas geografis maupun berdasarkan batas-batas administrasi pemerintahan.
6. Komposisi penduduk adalah pola persebaran penduduk menurut karakteristiknya, contoh: penduduk menurut kelompok

TECHNICAL NOTES

1. *All residents of the entire territory of Indonesia who have stayed for six months or longer, and those who intended to stay more than six months even though their length of stay is less than six months.*
2. *The growth rate of population is the number that show percentage of population growth within a specified period.*
3. *Population density is ratio of population per square kilometer.*
4. *Sex ratio is the ratio of males population to females population in a given area and time, usually expressed as the number of males for every 100 females.*
5. *Population distribution is the pattern of population distribution in an area, either by geographic boundaries or by government administrative boundaries.*
6. *Population composition is the pattern of population distribution by its characteristics, example: population by age group,*

umur, penduduk menurut jenis kelamin.

population by sex

<https://balangankab.bps.go.id>

ULASAN

Jumlah penduduk Kecamatan Halong menurut Data Agregat Kependudukan Kabupaten Balangan Semester II Tahun 2023 yaitu sebesar 20.899 jiwa, yang terdiri atas 10.642 jiwa penduduk laki-laki dan 10.257 jiwa penduduk perempuan. Rasio jenis kelamin Kecamatan Halong pada tahun 2023 sebesar 103,75. Angka ini dapat diinterpretasikan bahwa untuk setiap 100 penduduk perempuan terdapat sekitar 103-104 penduduk laki-laki.

Kepadatan penduduk di Kecamatan Halong tahun 2023 mencapai 31,67 jiwa/km². Angka kepadatan penduduk tertinggi terletak di Desa Halong sebesar 201,34 jiwa/ km² dan kepadatan terendah di Desa Aniungan sebesar 3,06 jiwa/km².

Berdasarkan kelompok umur, jumlah penduduk terbanyak di Kecamatan Halong yaitu penduduk berusia 10-14 Tahun.

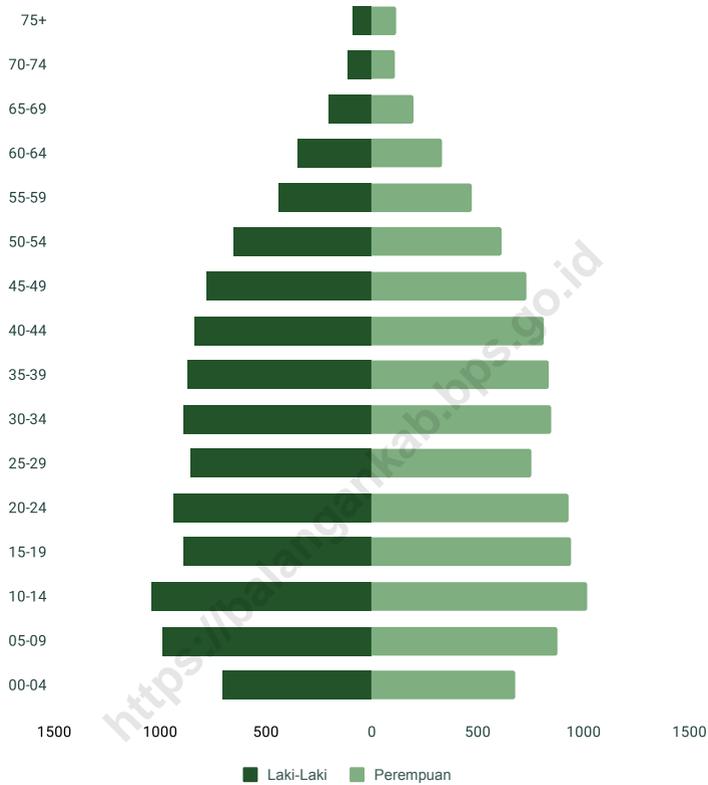
DESCRIPTION

The population of Halong District according to The Balangan Regency Population Aggregate Data Semester II 2023 were 20,899 people, consisting of 10,642 male and 10,257 female population. The sex ratio of Halong District in 2023 were 103.75. This figure can be interpreted that for every 100 female population there are about 103-104 male population.

Population density in Halong Subdistrict in 2023 reached 31.67 people/km². The highest population density is located in Halong Village at 201.34 people/km² and the lowest density in Wonorejo Village at 3,06 people/km².

Based on age group, the largest population in Halong District is the population aged 10-14 years.

<https://balangankab.bps.go.id>



Sumber/Source: Dinas Kependudukan dan Pencatatan Sipil Kabupaten Balangan/Population and Civil Registration Office of Balangan Regency

Gambar 3.2
Figures

Jumlah Penduduk Menurut Kelompok Umur dan Jenis Kelamin di Kecamatan Halong, 2023/Population by Age Groups and Sex in Halong District, 2023

Tabel 3.1 Penduduk, Distribusi Persentase Penduduk, Kepadatan Penduduk, Rasio Jenis Kelamin Penduduk Menurut Desa/ Kelurahan di Kecamatan Halong, 2023
Population, Percentage Distribution of Population, Population Density, and Population Sex Ratio by Villages/ Kelurahan in Halong District, 2023

Desa/Kelurahan Village/Kelurahan	Penduduk/Population		
	Laki-Laki/Male	Perempuan/Female	Jumlah/Total
(1)	(2)	(3)	(4)
Binuang Santang	902	868	1.770
Marajai	350	332	682
Mauya	645	549	1.194
Mantuyan	553	529	1.082
Tabuan	1.290	1.265	2.555
Buntu Pilanduk	185	188	373
Uren	132	144	276
Mamantang	343	351	694
Kapul	471	490	961
Halong	191	161	352
Binjai Punggal	800	792	1.592
Baruh Panyambaran	180	195	375
Binju	442	395	837
Bangkal	112	99	211
Suryatama	243	259	502
Ha'uwai	312	292	604
Karya	483	446	929
Puyun	285	255	540
Gunung Riut	387	400	787
Liyu	525	511	1.036
Aniungan	399	376	775
Mamigang	716	696	1.412
Padang Raya	365	344	709
Sumber Agung	331	320	651
Kecamatan Halong	10.642	10.257	20.899

Lanjutan Tabel/*Continued Table 3.1*

Desa/Kelurahan <i>Village/Kelurahan</i>	Persentase Penduduk <i>Percentage of Total Population</i>	Kepadatan Penduduk (per km ²) <i>Population Density per sq.km</i>	Rasio Jenis Kelamin Penduduk <i>Population Sex Ratio</i>
(1)	(5)	(6)	(7)
Binuang Santang	8,47	15,17	103,92
Marajai	3,26	9,00	105,42
Mauya	5,71	35,96	117,49
Mantuyan	5,18	50,59	104,54
Tabuan	12,23	90,17	101,98
Buntu Pilanduk	1,78	12,16	98,40
Uren	1,32	22,21	91,67
Mamantang	3,32	5,59	97,72
Kapul	4,60	50,58	96,12
Halong	1,68	201,34	118,63
Binjai Punggal	7,62	73,23	101,01
Baruh Panyambaran	1,79	102,57	92,31
Binju	4,00	30,13	111,90
Bangkal	1,01	42,76	113,13
Suryatama	2,40	117,99	93,82
Ha'uwai	2,89	34,71	106,85
Karya	4,45	29,24	108,30
Puyun	2,58	17,80	111,76
Gunung Riut	3,77	26,69	96,75
Liyu	4,96	15,31	102,74
Aniungan	3,71	3,06	106,12
Mamigang	6,76	23,10	102,87
Padang Raya	3,39	114,52	106,10
Sumber Agung	3,11	155,14	103,44
Kecamatan Halong	100,00	31,67	103,75

Catatan/*Note*: ...Sumber/*Source*: Dinas Kependudukan dan Pencatatan Sipil Kabupaten Balangan/*Population and Civil Registration Office of Balangan Regency*

Tabel 3.2 Jumlah Penduduk Menurut Kelompok Umur dan Jenis Kelamin di Kecamatan Halong, 2023
Table Population by Age Groups and Sex in Halong District, 2023

Kelompok Umur Age Groups	Jenis Kelamin/Sex		
	Laki-Laki Male	Perempuan Female	Jumlah Total
(1)	(2)	(3)	(4)
00-04	708	679	1,387
05-09	986	876	1,862
10-14	1,041	1,018	2,059
15-19	889	939	1,828
20-24	935	931	1,866
25-29	858	754	1,612
30-34	886	849	1,735
35-39	869	834	1,703
40-44	833	812	1,645
45-49	783	731	1,514
50-54	656	612	1,268
55-59	445	471	916
60-64	346	332	678
65-69	203	198	401
70-74	116	107	223
75+	88	114	202
Kecamatan Halong	10.642	10.257	20.899

Catatan/Note: ...

Sumber/Source: Dinas Kependudukan dan Pencatatan Sipil Kabupaten Balangan/Population and Civil Registration Office of Balangan Regency

04

SOSIAL DAN KESEJAHTERAAN RAKYAT
SOCIAL AND WELFARE

<https://balangankab.bps.go.id>



INFOGRAFIS
PEMBATAS BAB 04

PENJELASAN TEKNIS

1. Jalur Pendidikan di Indonesia terdiri atas 1) pendidikan formal, 2) pendidikan nonformal, dan 3) pendidikan informal yang ketiganya dapat saling melengkapi dan memperkaya (Undang-Undang No. 20 Tahun 2013 tentang Sistem Pendidikan Nasional).
2. Jenjang Pendidikan Formal terdiri atas pendidikan dasar, pendidikan menengah, dan pendidikan tinggi. Jenis pendidikan yang diajarkan mencakup pendidikan umum, kejuruan, akademik, profesi, vokasi, keagamaan, dan khusus.
3. Pendidikan Dasar berbentuk Sekolah Dasar (SD) dan Madrasah Ibtidaiyah (MI) atau bentuk lain yang sederajat serta Sekolah Menengah Pertama (SMP) dan Madrasah Tsanawiyah (MTs), atau bentuk lain yang sederajat.
4. Pendidikan Menengah berbentuk Sekolah Menengah Atas (SMA), Madrasah Aliyah (MA), Sekolah Menengah Kejuruan (SMK), dan Madrasah Aliyah Kejuruan (MAK), atau bentuk lain yang sederajat.
5. Pendidikan Tinggi merupakan jenjang pendidikan setelah pendidikan menengah yang mencakup program pendidikan

TECHNICAL NOTES

1. *The Education System in Indonesia consists of 1) a formal education, 2) non-formal education, and 3) informal education that all three can be complementary and enriching (Law No. 20 Year 2013 about The National Education System).*
2. *Formal Education Level consists of primary education, secondary education, and high education. The kind of education that taught consists of general education, vocational, academic, professional, religious, and specific education. a.*
3. *The Primary Education consists of Elementary School and Islamic Elementary School or other equivalent forms and Junior High School and MTs, or other equivalent forms.*
4. *The Secondary Education consists of the senior high school, MA, Vocational School, and Vocational Madrasah Aliyah, or o ther equivalent forms.*
5. *The High Education consists of the education level after the secondary education that consists of diplomas, bachelor, master, specialist, and*

diploma, sarjana, magister, spesialis, dan doktor yang diselenggarakan oleh perguruan tinggi. Perguruan tinggi dapat berbentuk akademi, politeknik, sekolah tinggi, institut, atau universitas

doctoral degrees that are held by the college. The colleges can be academy, polytechnic, high school, institute, or university.

6. Rumah Sakit adalah tempat pemeriksaan dan perawatan kesehatan, biasanya berada di bawah pengawasan dokter/tenaga medis, yang melayani penderita yang sakit untuk berobat rawat jalan atau rawat inap.

6. *Hospital is a place for health check, usually controlled/supervised by doctors/medical personnel to serve the ill patients to get outpatient or inpatient treatment services.*

7. Rumah Bersalin adalah sarana pelayanan kesehatan dengan izin sebagai rumah bersalin, dilengkapi pelayanan pemeriksaan kehamilan, persalinan serta pemeriksaan ibu dan anak yang berada di bawah pengawasan bidan senior.

7. *Maternity House is health care facility with a license as a maternity house, equipped with prenatal care, childbirth and examination of mothers and children which is under the supervision of a senior midwife.*

8. Puskesmas (Pusat Kesehatan Masyarakat) adalah unit pelaksana teknis dinas kesehatan kabupaten/ kota yang mempunyai fungsi utama sebagai penyelenggara pelayanan kesehatan tingkat pertama. Wilayah kerja puskesmas maksimal adalah satu kecamatan dan untuk dapat menjangkau wilayah kerjanya, puskesmas mempunyai jaringan pelayanan yang meliputi unit Puskesmas Pembantu (Pustu),

8. *Public Health Center is technical implementation unit of regency health department that have the primary function as a firstlevel health care providers. The working area standard of public health center is one district and to reach their working areas, public health centers have a service network covering subsidiary of public health center, mobile public health center units, and midwife units (Regulation of the Minister of Health of Indonesia Number*

ULASAN

unit Puskesmas Keliling (Puskel), dan unit bidan desa/komunitas (Peraturan Menteri Kesehatan RI No. 75 Tahun 2014 Tentang Pusat Kesehatan Masyarakat).

9. Apotek adalah suatu tempat tertentu yang digunakan untuk melakukan pekerjaan kefarmasian, dan penyaluran/ penjualan obat atau bahan farmasi dan perbekalan kesehatan lainnya kepada masyarakat yang dikelola oleh tenaga apoteker (Peraturan Menteri Kesehatan RI No. 1332 Tahun 2002 Tentang Perubahan Atas Peraturan Menteri Kesehatan RI No. 922/MENKES/PER/X/1993 Tentang Ketentuan dan Tata Cara Pemberian Izin Apotek).

DESCRIPTION

75 Year 2014 about Public Health Center).

9. *Pharmacy is a specific place that is used for pharmaceutical jobs, and distribution/sale of drugs/ pharmaceuticals and other medical supplies to people that are administered by trained pharmacist (Regulation of the Minister of Health of Indonesia Number 1332 Year 2002 about the Changes of Regulation of the Minister of Health of Indonesia Number 922/MENKES/PER/X/1993 about Pro-vision and Procedures for Administration of Licensed Pharmacies).*

<https://balangankab.bps.go.id>

ULASAN**Pendidikan**

Tersedianya fasilitas pendidikan yang memadai diperlukan dalam upaya peningkatan mutu pendidikan. Pada periode 2023/2024, Kecamatan Halong memiliki 38 gedung Sekolah Dasar (SD) sederajat, 7 gedung Sekolah Menengah Pertama (SMP) sederajat, dan 2 gedung Sekolah Menengah Atas (SMA) sederajat.

Kesehatan

Sarana Kesehatan yang memadai merupakan salah satu kunci dalam peningkatan kesehatan masyarakat. Pada tahun 2023, di Kecamatan Halong terdapat 1 (satu) puskesmas yaitu puskesmas rawat inap.

Agama

Banyaknya tempat peribadatan di Kecamatan Halong pada tahun 2021 terdiri atas, 20 Masjid dan 54 Musholla.

DESCRIPTION**Education**

The availability of adequate educational facilities is needed in the effort to improve the quality of education. In the 2023/2024 period, Halong District had 38 Elementary School buildings, 7 Junior High School buildings, and 2 High School/Vocational buildings.

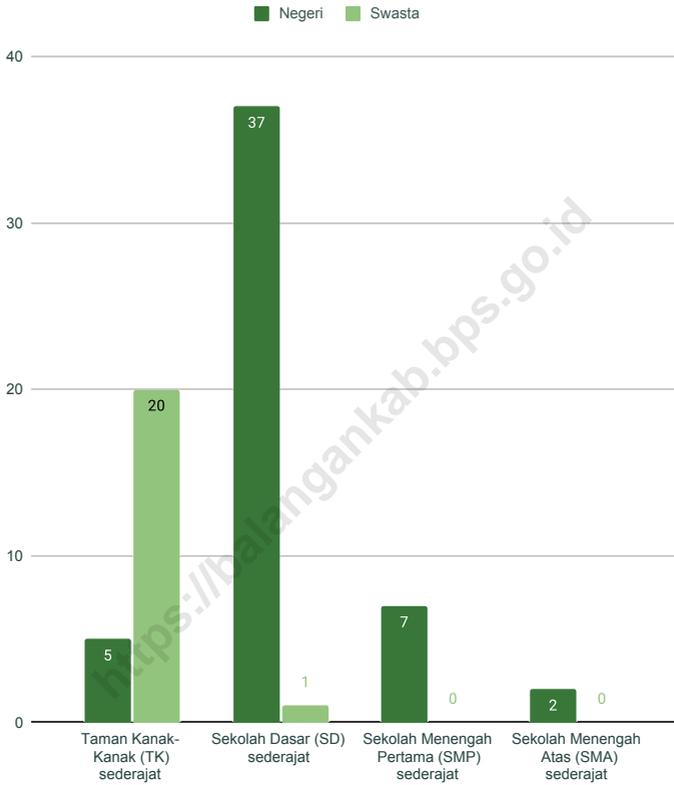
Health

Adequate health facilities are one of the keys to improving public health. In Halong District in 2023, there is 1 (one) public health center, namely a Public Health Center with Inpatient Care.

Religion

The number of places of worship in Halong Subdistrict, in 2021 consisted of 20 Mosques and 54 Mushollas.

Negeri dan Swasta

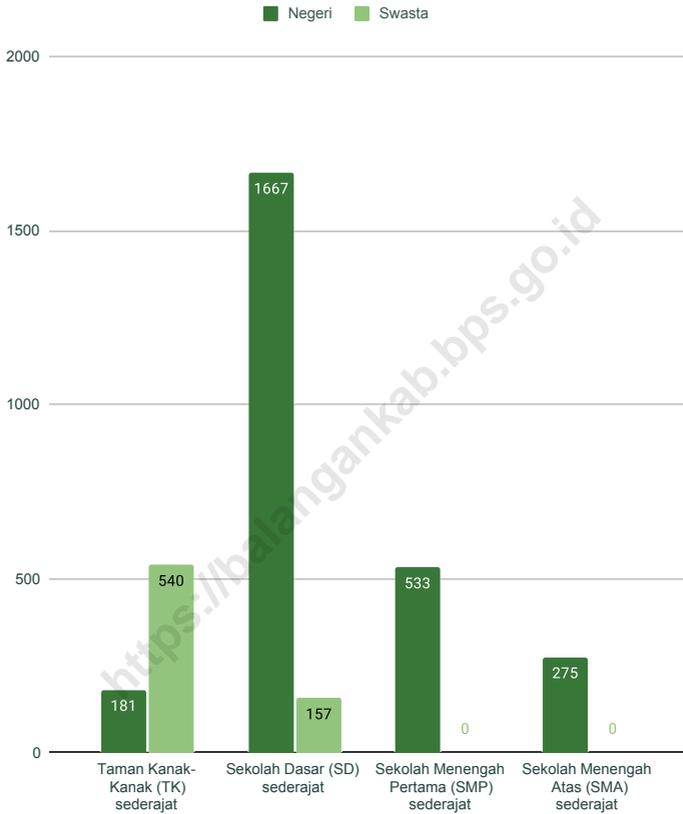


Sumber/Source: ¹ Kementerian Pendidikan, Kebudayaan, Riset, dan Teknologi, Sistem Data Pokok Pendidikan, data semester genap/Ministry of Education, Culture, Research, and Technology, Basic Education Data System, even semester report data
² Kementerian Agama, EMIS, data semester genap/Ministry of Religious Affairs, EMIS, genap semester report data

Gambar 4.1
Figures

Jumlah Murid Menurut Tingkat Pendidikan di Kecamatan Halong, 2023/2024/Number of Pupils by Educational Level in Halong District, 2023/2024

Negeri dan Swasta



Sumber/Source: ¹ Kementerian Pendidikan, Kebudayaan, Riset, dan Teknologi, Sistem Data Pokok Pendidikan, data semester genap/Ministry of Education, Culture, Research, and Technology, Basic Education Data System, even semester report data
² Kementerian Agama, EMIS, data semester genap/Ministry of Religious Affairs, EMIS, genap semester report data

Gambar 4.2
Figures

Jumlah Sekolah Menurut Tingkat Pendidikan di Kecamatan Halong, 2022/2023 dan 2023/2024
Number of Schools by Educational Level in Halong District, 2022/2023 and 2023/2024

4.1 PENDIDIKAN EDUCATION

Tabel 4.1.1 Banyaknya Desa¹/Kelurahan yang Memiliki Fasilitas Sekolah Menurut Tingkat Pendidikan di Kecamatan Halong, 2019–2021
Table *Number of Villages¹/Kelurahan Having Educational Facilities by Educational Level in Halong District, 2019–2023*

Tingkat Pendidikan Educational Level	2019 ²	2020 ³	2021 ³
(1)	(2)	(3)	(4)
Sekolah Dasar (SD) <i>Primary School</i>	22	22	21
Madrasah Ibtidaiyah (MI) <i>Madrasah Ibtidaiyah</i>	8	8	7
Sekolah Menengah Pertama (SMP) <i>Junior High School</i>	7	7	7
Madrasah Tsanawiyah (MTs) <i>Madrasah Tsanawiyah (MTs)</i>	2	2	2
Sekolah Menengah Atas (SMA) <i>Senior High School</i>	2	2	2
Sekolah Menengah Kejuruan (SMK) <i>Vocational High School</i>	-	-	-
Madrasah Aliyah (MA) <i>Madrasah Aliyah</i>	2	2	1
Akademi/Perguruan Tinggi <i>Academy/University</i>	-	-	-

Catatan/Note: ¹ Desa pada tabel ini termasuk Unit Permukiman Transmigrasi (UPT) yang masih dibina oleh kementerian terkait/
Villages in this table include Transmigration Settlement Unit which is still fostered by the relevant ministries.

Sumber/Source: ² Badan Pusat Statistik, Pendataan Potensi Desa (Podes)/BPS–Statistics Indonesia, Village Potential Data Collecting

³¹ Kementerian Pendidikan, Kebudayaan, Riset, dan Teknologi, Sistem Data Pokok Pendidikan, data semester genap/
Ministry of Education, Culture, Research, and Technology, Basic Education Data System, even semester report data

³² Kementerian Agama, EMIS, data semester genap/*Ministry of Religious Affairs, EMIS, genap semester report data*

Tabel 4.1.2
Table

Jumlah Sekolah Menurut Tingkat Pendidikan di Kecamatan Halong, 2022/2023 dan 2023/2024
Number of Schools by Educational Level in Halong District, 2022/2023 and 2023/2024

Tingkat Pendidikan Educational Level	Negeri/Public		Swasta/Private		Jumlah/Total	
	2022/2023	2023/2024	2022/2023	2023/2024	2022/2023	2023/2024
(1)	(2)	(3)	(4)	(5)	(6)	(7)
Taman Kanak-Kanak (TK) ¹ /Kindergarten ¹	5	5	20	20	25	25
Raudatul Athfal (RA) ² Raudatul Athfal (RA) ²	-	-	-	-	-	-
Sekolah Dasar (SD) ¹ Elementary Schools ¹	37	37	1	1	38	38
Madrasah Ibtidaiyah (MI) ² /Madrasah Ibtidaiyah (MI) ²	1	1	6	6	7	7
Sekolah Menengah Pertama (SMP) ¹ /Junior High Schools ¹	7	7	-	-	7	7
Madrasah Tsanawiyah (MTs) ² /Madrasah Tsanawiyah (MTs) ²	1	1	1	1	2	2
Sekolah Menengah Atas (SMA) ¹ /Senior High Schools ¹	2	2	-	-	2	2
Sekolah Menengah Kejuruan (SMK) ¹ Vocational High Schools ¹	-	-	-	-	-	-
Madrasah Aliyah (MA) ² Madrasah Aliyah (MA) ²	1	1	1	1	2	2

Catatan/Note: ³ Seluruh Raudatul Athfal (RA) berstatus swasta/All Raudatul Athfal (RA) are private

Sumber/Source: ¹ Kementerian Pendidikan, Kebudayaan, Riset, dan Teknologi, Sistem Data Pokok Pendidikan, data semester genap/ Ministry of Education, Culture, Research, and Technology, Basic Education Data System, even semester report data

² Kementerian Agama, EMIS, data semester genap/Ministry of Religious Affairs, EMIS, genap semester report data

Tabel 4.1.3 Jumlah Guru Menurut Tingkat Pendidikan di Kecamatan Halong, 2022/2023 dan 2023/2024
Table Number of Teachers by Educational Level in Halong District, 2022/2023 and 2023/2024

Tingkat Pendidikan Educational Level	Negeri/Public		Swasta/Private		Jumlah/Total	
	2022/2023	2023/2024	2022/2023	2023/2024	2022/2023	2023/2024
(1)	(2)	(3)	(4)	(5)	(6)	(7)
Taman Kanak-Kanak (TK) ¹ /Kindergarten ¹	25	27	35	45	60	72
Raudatul Athfal (RA) ² Raudatul Athfal (RA) ²	-	-	-	-	-	-
Sekolah Dasar (SD) ^{1,3} Elementary Schools ^{1,3}	307	300	7	11	314	311
Madrasah Ibtidaiyah (MI) ² /Madrasah Ibtidaiyah (MI) ²	11	12	67	71	78	83
Sekolah Menengah Pertama (SMP) ^{1,3} Junior High Schools ^{1,3}	76	81	-	-	76	81
Madrasah Tsanawiyah (MTs) ² /Madrasah Tsanawiyah (MTs) ²	25	26	9	8	34	34
Sekolah Menengah Atas (SMA) ^{1,3} /Senior High Schools ^{1,3}	31	35	-	-	31	35
Sekolah Menengah Kejuruan (SMK) ^{1,3} Vocational High Schools ^{1,3}	-	-	-	-	-	-
Madrasah Aliyah (MA) ² Madrasah Aliyah (MA) ²	26	22	14	17	40	39

Catatan/Note: ³ Jumlah guru termasuk kepala sekolah dan guru/The total of teachers including headmaster and teacher.

Sumber/Source: ¹ Kementerian Pendidikan, Kebudayaan, Riset, dan Teknologi, Sistem Data Pokok Pendidikan, data semester genap/ Ministry of Education, Culture, Research, and Technology, Basic Education Data System, even semester report data

² Kementerian Agama, EMIS, data semester genap/Ministry of Religious Affairs, EMIS, even semester report data

Tabel 4.1.4
Table

Jumlah Murid Menurut Tingkat Pendidikan di Kecamatan Halong, 2022/2023 dan 2023/2024
Number of Pupils by Educational Level in Halong District, 2022/2023 and 2023/2024

Tingkat Pendidikan Educational Level	Negeri/Public		Swasta/Private		Jumlah/Total	
	2022/2023	2023/2024	2022/2023	2023/2024	2022/2023	2023/2024
(1)	(2)	(3)	(4)	(5)	(6)	(7)
Taman Kanak-Kanak (TK) ¹ /Kindergarten ¹	191	181	525	540	716	721
Raudatul Athfal (RA) ² Raudatul Athfal (RA) ²	-	-	-	-	-	-
Sekolah Dasar (SD) ¹ Elementary Schools ¹	1.788	1.667	123	157	1.911	1.824
Madrasah Ibtidaiyah (MI) ² /Madrasah Ibtidaiyah (MI) ²	72	71	487	541	559	612
Sekolah Menengah Pertama (SMP) ¹ /Junior High Schools ¹	500	533	-	-	500	533
Madrasah Tsanawiyah (MTs) ² /Madrasah Tsanawiyah (MTs) ²	220	243	119	124	339	367
Sekolah Menengah Atas (SMA) ¹ /Senior High Schools ¹	298	275	-	-	298	275
Sekolah Menengah Kejuruan (SMK) ¹ Vocational High Schools ¹	-	-	-	-	-	-
Madrasah Aliyah (MA) ² Madrasah Aliyah (MA) ²	192	173	76	80	268	253

Catatan/Note: ...

Sumber/Source: ¹ Kementerian Pendidikan, Kebudayaan, Riset, dan Teknologi, Sistem Data Pokok Pendidikan, data semester genap/
Ministry of Education, Culture, Research, and Technology, Basic Education Data System, even semester report data

² Kementerian Agama, EMIS, data semester genap/Ministry of Religious Affairs, EMIS, even semester report data

4.2 KESEHATAN HEALTH

Tabel 4.2.1 Banyaknya Desa¹/Kelurahan yang Memiliki Sarana Kesehatan Menurut Jenis Sarana Kesehatan di Kecamatan Halong, 2021–2023
Number of Villages¹/Kelurahan Health Facilities by Type of Health Facilities in Halong District, 2021–2023

Jenis Sarana Kesehatan Type of Health Facilities	2021 ²	2022 ³	2023 ³
(1)	(2)	(3)	(4)
Rumah Sakit <i>Hospital</i>	-	-	-
Rumah Sakit Bersalin <i>Maternity Hospital</i>	-	-	-
Poliklinik/Balai Pengobatan <i>Polyclinic</i>	-	-	-
Puskesmas Rawat Inap <i>Public Health Center with Inpatient Care</i>	1	1	1
Puskesmas Tanpa Rawat Inap <i>Public Health Center without Inpatient Care</i>	1	1	1
Apotek <i>Pharmacy</i>	-	1	1

Catatan/Note: ¹Desa pada tabel ini termasuk Unit Permukiman Transmigrasi (UPT) yang masih dibina oleh kementerian terkait/
Villages in this table include Transmigration Settlement Unit which is still fostered by the relevant ministries.

Sumber/Source: ²Badan Pusat Statistik, Pendataan Potensi Desa (Podes)/BPS-Statistics Indonesia, Village Potential Data Collecting

³Dinas Kesehatan Kabupaten Balangan/ Balangan District Health Office

Tabel 4.2.2
Table

Banyaknya Warga Penderita Kekurangan Gizi Menurut Desa/Kelurahan di Kecamatan Halong, 2023
Number of People with Malnutrition by Villages/Kelurahan in Halong District, 2023

Desa/Kelurahan Village/Kelurahan	2023
(1)	(2)
Binuang Santang	2
Marajai	1
Mauya	1
Mantuyan	4
Tabuan	-
Buntu Pilanduk	-
Uren	1
Mamantang	1
Kapul	-
Halong	-
Binjai Punggal	-
Baruh Panyambaran	-
Binju	-
Bangkal	1
Suryatama	-
Ha Uwai	-
Karya	-
Puyun	-
Gunung Riut	-
Liyu	-
Aniungan	-
Mamigang	1
Padang Raya	-
Sumber Agung	-
Kecamatan Halong	12

Catatan/Note: ...

Sumber/Source: Dinas Kesehatan Kabupaten Balangan

4.3 PERUMAHAN DAN LINGKUNGAN HOUSING AND ENVIRONMENT

Tabel 4.3.1 Banyaknya Desa¹/Kelurahan Menurut Sumber Air Minum Sebagian Besar Keluarga di Kecamatan Halong, 2019–2021
Table *Number of Villages¹/Kelurahan by Drinking Water Source of Majority Family in Halong District, 2019–2021*

Sumber Air Minum Source of Drinking Water	2019 ²	2020 ³	2021 ³
(1)	(2)	(3)	(4)
Air Kemasan Bermerk/ <i>Branded Bottled Water</i>	-	-	-
Air Isi Ulang/ <i>Refil Water</i>	3	3	4
Leding Dengan Meteran/ <i>Metered Piped Water</i>	4	4	5
Leding Tanpa Meteran/ <i>Non Metered Piped Water</i>	-	-	-
Sumur Bor atau Pompa/ <i>Artesian Well or Pumped Water</i>	1	1	1
Sumur/ <i>Well</i>	8	7	4
Mata Air/ <i>Spring</i>	1	-	-
Sungai/Danau/Kolam/ Waduk/Situ/ Embung/Bendungan/ <i>River/Lake/Pond/ Reservoir/Dam</i>	7	9	10
Air Hujan/ <i>Rainwater</i>	-	-	-
Lainnya/ <i>Others</i>	-	-	-

Catatan/*Note*: ¹ Desa pada tabel ini termasuk Unit Permukiman Transmigrasi (UPT) yang masih dibina oleh kementerian terkait/
Villages in this table include Transmigration Settlement Unit which is still fostered by the relevant ministries.

Sumber/*Source*: ² Badan Pusat Statistik, Pendataan Potensi Desa (Podes)/*BPS-Statistics Indonesia, Village Potential Data Collecting*

³ ...

Tabel 4.3.2
Table

Banyaknya Keluarga Menurut Desa/Kelurahan dan Jenis Pengguna Listrik di Kecamatan Halong, 2021
Number of Family by Villages/Kelurahan and Type of Electricity Consumer in Halong District, 2021

Desa/Kelurahan <i>Village/Kelurahan</i>	Pengguna Listrik <i>Electricity Consumer</i>			Bukan Pengguna Listrik <i>Not Electricity Consumer</i>
	PLN <i>State Electricity Company</i>	Non-PLN <i>Non-State Electricity Company</i>	Jumlah <i>Total</i>	
(1)	(2)	(3)	(4)	(5)
Binuang Santang	176	20	196	60
Marajai	50	14	64	100
Mauya	222	-	222	-
Mantuyan	362	-	362	20
Tabuan	439	-	439	1
Buntu Pilanduk	93	-	93	-
Uren	340	4	344	36
Mamantang	86	7	93	16
Kapul	304	-	304	6
Halong	709	-	709	-
Binjai Punggal	770	-	770	-
Baruh Panyambaran	359	-	359	-
Binju	160	-	160	-
Bangkal	241	-	241	-
Suryatama	266	-	266	-
Ha Uwai	601	-	601	-
Karya	178	-	178	15

Lanjutan Tabel/*Continued Table 4.3.2*

Desa/Kelurahan <i>Village/Kelurahan</i>	Pegguna Listrik <i>Electricity Consumer</i>			Bukan Pegguna Listrik <i>Not Electricity Consumer</i>
	PLN <i>State Electricity Company</i>	Non-PLN <i>Non-State Electricity Company</i>	Jumlah <i>Total</i>	
(1)	(2)	(3)	(4)	(5)
Puyun	124	-	124	-
Gunung Riut	207	-	207	-
Liyu	131	-	131	1
Aniungan	78	-	78	2
Mamigang	201	14	215	36
Padang Raya	436	11	447	5
Sumber Agung	220	-	220	-
Kecamatan Halong	6753	70	6823	298

Catatan/*Note*: ...Sumber/*Source*: Badan Pusat Statistik, Pendataan Potensi Desa (Podes)/BPS-Statistics Indonesia, *Village Potential Data Collecting*

Tabel
Table 4.3.3

**Banyaknya Desa¹/Kelurahan Menurut Sumber
Penerangan Jalan Utama Desa/Kelurahan di Kecamatan
Halong, 2020-2022**
*Number of Villages¹/Kelurahan by Source of Villages/
Kelurahan's Main Street Illumination in Halong District,
2020-2022*

Sumber Penerangan Jalan Utama <i>Source of Main Street Illumination</i>	2020 ²	2021 ³	2022 ³
(1)	(2)	(3)	(4)
Listrik Pemerintah/ <i>State Electricity</i>	18	20	...
Listrik Non-Pemerintah/ <i>Non-State Electricity</i>	5	4	...
Non Listrik/ <i>Non-Electric</i>	1	-	...

Catatan/*Note*: ¹Desa pada tabel ini termasuk Unit Permukiman Transmigrasi (UPT) yang masih dibina oleh kementerian terkait/
Villages in this table include Transmigration Settlement Unit which is still fostered by the relevant ministries.

Sumber/*Source*: ²Badan Pusat Statistik, Pendataan Potensi Desa (Podes)/*BPS-Statistics Indonesia, Village Potential Data Collecting*
³...

Tabel
Table 4.3.4

Banyaknya Desa¹/Kelurahan Menurut Penggunaan Fasilitas Tempat Buang Air Besar Sebagian Besar Keluarga di Kecamatan Halong, 2020-2022
Number of Villages¹/Kelurahan by Toilet Facility Used by Majority Family in Halong District, 2020-2022

Fasilitas Tempat Buang Air Besar Toilet Facility	2020²	2021³	2022³
(1)	(2)	(3)	(4)
Jamban/Toilet	21	22	...
Sendiri/Private	21	22	...
Bersama/Shared	-	-	...
Umum/Public	-	-	...
Bukan Jamban/Non-Toilet	-	-	...
Jumlah/Total	21	22	...

Catatan/Note: ¹ Desa pada tabel ini termasuk Unit Permukiman Transmigrasi (UPT) yang masih dibina oleh kementerian terkait/
Villages in this table include Transmigration Settlement Unit which is still fostered by the relevant ministries.

Sumber/Source: ² Badan Pusat Statistik, Pendataan Potensi Desa (Podes)/BPS-Statistics Indonesia, Village Potential Data Collecting
³ ...

Tabel 4.3.5
Table

Banyaknya Desa/Kelurahan Menurut Jenis Bahan Bakar untuk Memasak yang Digunakan Sebagian Besar Keluarga di Kecamatan Halong, 2021
Number of Villages/Kelurahan by Type of Cooking Fuel Used by Majority Family in Halong District, 2021

Jenis Bahan Bakar untuk Memasak <i>Type of Cooking Fuel</i>	2021	
	(1)	(2)
Listrik/ <i>Electric</i>		2
Elpiji 5,5 kg/ <i>Blue Gas 5.5 kg-LPG</i>		9
Elpiji 12 kg/ <i>12 kg-LPG</i>		11
Elpiji 3 kg/ <i>3 kg-LPG</i>		24
Gas Kota/ <i>City Gas</i>		-
Biogas/ <i>Biogas</i>		-
Minyak Tanah/ <i>Kerosene</i>		11
Briket/ <i>Briquettes</i>		-
Arang/ <i>Charcoal</i>		9
Kayu Bakar/ <i>Firewood</i>		24
Lainnya/ <i>Others</i>		-
Jumlah/<i>Total</i>		90

Catatan/*Note*: ...

Sumber/*Source*: BPS, Pendataan Potensi Desa (Podes) 2021/BPS-Statistics Indonesia, Village Potential Data Collecting 2021

4.4 AGAMA DAN SOSIAL LAINNYA RELIGION AND OTHER SOCIAL AFFAIRS

Tabel 4.4.1 Jumlah Tempat Peribadatan Menurut Desa/Kelurahan di Kecamatan Halong, 2021
Table 4.4.1 Number of Worship Places by Villages/Kelurahan in Halong District, 2021

Desa/Kelurahan Village/Kelurahan	Masjid Mosque	Mushola Pray Room	Gereja Protestan Protestant Church	Gereja Katholik Catholic Church	Pura Temple	Vihara
(1)	(2)	(3)	(4)	(5)	(6)	(7)
Binuang Santang	1	-	-	-	-	-
Marajai	-	-	-	-	-	-
Mauya	1	-	1	-	-	1
Mantuyan	1	5	1	-	-	-
Tabuan	1	1	1	-	-	1
Buntu Pilanduk	-	1	-	-	-	-
Uren	1	1	1	1	-	1
Mamantang	1	1	-	-	-	-
Kapul	-	1	2	1	-	1
Halong	1	5	-	-	-	-
Binjai Punggal	2	6	-	-	-	-
Baruh Panyambaran	1	3	-	-	-	-
Binju	-	2	-	-	-	-
Bangkal	1	2	-	-	-	-
Suryatama	2	2	-	-	-	-
Ha Uwai	2	6	-	-	-	-
Karya	-	4	-	-	-	-
Puyun	1	-	-	-	-	-
Gunung Riut	1	2	1	1	-	-
Liyu	-	1	-	-	1	-
Aniungan	-	-	-	-	-	1
Mamigang	-	-	1	-	-	3

Desa/Kelurahan Village/Kelurahan	Masjid Mosque	Mushola Pray Room	Gereja Protestan Protestant Church	Gereja Katholik Catholic Church	Pura Temple	Vihara
(1)	(2)	(3)	(4)	(5)	(6)	(7)
Padang Raya	1	4	-	-	-	-
Sumber Agung	2	7	-	-	-	-
Kecamatan Halong	20	54	8	3	1	8

Catatan/Note: ...

Sumber/Source: BPS, Pendataan Potensi Desa (Podes) 2021/BPS-Statistics Indonesia, Village Potential Data Collecting 2021

Tabel
Table 4.4.2

**Banyaknya Kejadian Bencana Alam Menurut Desa/
Kelurahan dan Jenis Bencana Alam di Kecamatan Halong,
2021**
*Number of Natural Disaster Events by Villages/Kelurahan
and Type of Natural Disaster in Halong District, 2021*

Desa/Kelurahan <i>Village/Kelurahan</i>	Gempa Bumi <i>Earthquake</i>	Tsunami <i>Tsunami</i>	Gunung Meletus <i>Volcanic Eruption</i>	Tanah Longsor <i>Landslide</i>
(1)	(2)	(3)	(4)	(5)
Binuang Santang	-	-	-	-
Marajai	-	-	-	-
Mauya	-	-	-	-
Mantuyan	-	-	-	-
Tabuan	-	-	-	1
Buntu Pilanduk	-	-	-	-
Uren	-	-	-	-
Mamantang	-	-	-	-
Kapul	-	-	-	1
Halong	-	-	-	-
Binjai Punggal	-	-	-	-
Baruh Panyambaran	-	-	-	-
Binju	-	-	-	-
Bangkal	-	-	-	-
Suryatama	-	-	-	-
Ha Uwai	-	-	-	-
Karya	-	-	-	-
Puyun	-	-	-	-
Gunung Riut	-	-	-	-
Liyu	-	-	-	1
Aniungan	-	-	-	1
Mamigang	-	-	-	-

Lanjutan Tabel/*Continued Table 4.4.2*

Desa/Kelurahan Village/Kelurahan	Gempa Bumi Earthquake	Tsunami Tsunami	Gunung Meletus Volcanic Eruption	Tanah Longsor Landslide
(1)	(2)	(3)	(4)	(5)
Padang Raya	-	-	-	-
Sumber Agung	-	-	-	-
Kecamatan Halong	-	-	-	4

Lanjutan Tabel/*Continued Table 4.4.2*

Desa/Kelurahan <i>Village/Kelurahan</i>	Banjir <i>Floods</i>	Banjir Bandang <i>Flash Floods</i>	Kekeringan <i>Drought</i>	Kebakaran Hutan dan Lahan <i>Forest and Land Fires</i>
(1)	(6)	(7)	(8)	(9)
Binuang Santang	-	-	-	-
Marajai	-	-	-	-
Mauya	-	-	-	-
Mantuyan	2	-	-	-
Tabuan	1	-	-	-
Buntu Pilanduk	-	-	-	-
Uren	-	-	-	-
Mamantang	2	-	-	-
Kapul	1	-	-	-
Halong	1	-	-	-
Binjai Punggal	2	-	-	-
Baruh Panyambaran	2	-	-	-
Binju	2	-	-	-
Bangkal	2	-	-	-
Suryatama	-	-	-	-
Ha Uwai	1	-	-	-
Karya	-	-	-	-
Puyun	1	-	-	-
Gunung Riut	2	-	-	-
Liyu	2	-	-	-
Aniungan	1	-	-	-
Mamigang	-	-	-	-
Padang Raya	-	-	-	-
Sumber Agung	-	-	-	-
Kecamatan Halong	22	-	-	-

Lanjutan Tabel/*Continued Table* 4.4.2

Desa/Kelurahan Village/Kelurahan	Angin Puyuh/ Puting Beliung/ Topan Tornado/Typhoon	Gelombang Pasang Tidal Wave	Abrasi Abrasion
(1)	(10)	(11)	(12)
Binuang Santang	-	-	-
Marajai	-	-	-
Mauya	-	-	-
Mantuyan	-	-	-
Tabuan	-	-	-
Buntu Pilanduk	-	-	-
Uren	-	-	-
Mamantang	-	-	-
Kapul	-	-	-
Halong	-	-	-
Binjai Punggal	-	-	-
Baruh Panyambaran	-	-	-
Binju	-	-	-
Bangkal	-	-	-
Suryatama	-	-	-
Ha Uwai	-	-	-
Karya	-	-	-
Puyun	-	-	-
Gunung Riut	-	-	-
Liyu	-	-	-
Aniungan	-	-	-
Mamigang	-	-	-
Padang Raya	-	-	-
Sumber Agung	-	-	-
Kecamatan Halong	-	-	-

Catatan/Note: ...

Sumber/Source: BPS, Pendataan Potensi Desa (Podes) 2021/BPS-Statistics Indonesia, Village Potential Data Collecting 2021

Tabel
Table 4.4.3

Banyaknya Korban Jiwa Akibat Bencana Alam Menurut Desa/Kelurahan dan Jenis Bencana Alam di Kecamatan Halong, 2021
*Number of Fatalities Due to Natural Disasters by Villages/
Kelurahan and Type of Natural Disaster in Halong District,
2021*

Desa/Kelurahan Village/Kelurahan	Gempa Bumi Earthquake	Tsunami Tsunami	Gunung Meletus Volcanic Eruption	Tanah Longsor Landslide
(1)	(2)	(3)	(4)	(5)
Binuang Santang	-	-	-	-
Marajai	-	-	-	-
Mauya	-	-	-	-
Mantuyan	-	-	-	-
Tabuan	-	-	-	-
Buntu Pilanduk	-	-	-	-
Uren	-	-	-	-
Mamantang	-	-	-	-
Kapul	-	-	-	-
Halong	-	-	-	-
Binjai Punggal	-	-	-	-
Baruh Panyambaran	-	-	-	-
Binju	-	-	-	-
Bangkal	-	-	-	-
Suryatama	-	-	-	-
Ha Uwai	-	-	-	-
Karya	-	-	-	-
Puyun	-	-	-	-
Gunung Riut	-	-	-	-
Liyu	-	-	-	-
Aniungan	-	-	-	-
Mamigang	-	-	-	-
Padang Raya	-	-	-	-
Sumber Agung	-	-	-	-
Kecamatan Halong	-	-	-	-

Lanjutan Tabel/*Continued Table* 4.4.3

Desa/Kelurahan Village/Kelurahan	Banjir Floods	Banjir Bandang Flash Floods	Kekekeringan Drought	Kebakaran Hutan dan Lahan Forest and Land Fires
(1)	(6)	(7)	(8)	(9)
Binuang Santang	-	-	-	-
Marajai	-	-	-	-
Mauya	-	-	-	-
Mantuyan	-	-	-	-
Tabuan	-	-	-	-
Buntu Pilanduk	-	-	-	-
Uren	-	-	-	-
Mamantang	-	-	-	-
Kapul	-	-	-	-
Halong	-	-	-	-
Binjai Punggal	-	-	-	-
Baruh Panyambaran	-	-	-	-
Binju	-	-	-	-
Bangkal	-	-	-	-
Suryatama	-	-	-	-
Ha Uwai	-	-	-	-
Karya	-	-	-	-
Puyun	-	-	-	-
Gunung Riut	-	-	-	-
Liyu	-	-	-	-
Aniungan	-	-	-	-
Mamigang	-	-	-	-
Padang Raya	-	-	-	-
Sumber Agung	-	-	-	-
Kecamatan Halong	-	-	-	-

Lanjutan Tabel/*Continued Table 4.4.3*

Desa/Kelurahan Village/Kelurahan	Angin Puyuh/ Puting Beliung/ Topan Tornado/Typhoon	Gelombang Pasang Tidal Wave	Abrasi Abrasion
(1)	(10)	(11)	(12)
Binuang Santang	-	-	-
Marajai	-	-	-
Mauya	-	-	-
Mantuyan	-	-	-
Tabuan	-	-	-
Buntu Pilanduk	-	-	-
Uren	-	-	-
Mamantang	-	-	-
Kapul	-	-	-
Halong	-	-	-
Binjai Punggal	-	-	-
Baruh Panyambaran	-	-	-
Binju	-	-	-
Bangkal	-	-	-
Suryatama	-	-	-
Ha Uwai	-	-	-
Karya	-	-	-
Puyun	-	-	-
Gunung Riut	-	-	-
Liyu	-	-	-
Aniungan	-	-	-
Mamigang	-	-	-
Padang Raya	-	-	-
Sumber Agung	-	-	-
Kecamatan Halong	-	-	-

Catatan/Note: ...

Sumber/Source: BPS, Pendataan Potensi Desa (Podes) 2021/BPS-Statistics Indonesia, Village Potential Data Collecting 2021

Tabel 4.4.4
Table

Keberadaan Fasilitas/Upaya Antisipasi/Mitigasi Bencana Alam Menurut Desa/Kelurahan di Kecamatan Halong, 2021

Existence of Facilities/Efforts for Anticipation/Mitigation of Natural Disasters by Villages/Kelurahan by Villages/Kelurahan in Halong District, 2021

Desa/Kelurahan Village/Kelurahan	Sistem Peringatan Dini Bencana Alam <i>Natural Disaster Early Warning System</i>	Sistem Peringatan Dini Khusus Tsunami <i>Tsunami Early Warning System</i>	Perlengkapan Keselamatan <i>Safety Equipment</i>
(1)	(2)	(3)	(4)
Binuang Santang	Tidak Ada	Bukan Wilayah Potensi Tsunami	Ada
Marajai	Tidak Ada	Bukan Wilayah Potensi Tsunami	Tidak Ada
Mauya	Tidak Ada	Bukan Wilayah Potensi Tsunami	Tidak Ada
Mantuyan	Tidak Ada	Bukan Wilayah Potensi Tsunami	Tidak Ada
Tabuan	Tidak Ada	Bukan Wilayah Potensi Tsunami	Tidak Ada
Buntu Pilanduk	Tidak Ada	Bukan Wilayah Potensi Tsunami	Tidak Ada
Uren	Tidak Ada	Bukan Wilayah Potensi Tsunami	Tidak Ada
Mamantang	Tidak Ada	Bukan Wilayah Potensi Tsunami	Tidak Ada
Kapul	Tidak Ada	Bukan Wilayah Potensi Tsunami	Ada
Halong	Tidak Ada	Bukan Wilayah Potensi Tsunami	Tidak Ada
Binjai Punggal	Tidak Ada	Bukan Wilayah Potensi Tsunami	Tidak Ada
Baruh Panyambaran	Tidak Ada	Bukan Wilayah Potensi Tsunami	Tidak Ada
Binju	Tidak Ada	Bukan Wilayah Potensi Tsunami	Tidak Ada
Bangkal	Tidak Ada	Bukan Wilayah Potensi Tsunami	Tidak Ada
Suryatama	Tidak Ada	Bukan Wilayah Potensi Tsunami	Tidak Ada

Lanjutan Tabel/*Continued Table 4.4.4*

Desa/Kelurahan Village/Kelurahan	Sistem Peringatan Dini Bencana Alam Natural Disaster Early Warning System	Sistem Peringatan Dini Khusus Tsunami Tsunami Early Warning System	Perlengkapan Keselamatan Safety Equipment
(1)	(2)	(3)	(4)
Ha Uwai	Tidak Ada	Bukan Wilayah Potensi Tsunami	Ada
Karya	Tidak Ada	Bukan Wilayah Potensi Tsunami	Ada
Puyun	Tidak Ada	Bukan Wilayah Potensi Tsunami	Ada
Gunung Riut	Tidak Ada	Bukan Wilayah Potensi Tsunami	Tidak Ada
Liyu	Tidak Ada	Bukan Wilayah Potensi Tsunami	Tidak Ada
Aniungan	Tidak Ada	Bukan Wilayah Potensi Tsunami	Tidak Ada
Mamigang	Tidak Ada	Bukan Wilayah Potensi Tsunami	Tidak Ada
Padang Raya	Tidak Ada	Bukan Wilayah Potensi Tsunami	Tidak Ada
Sumber Agung	Tidak Ada	Bukan Wilayah Potensi Tsunami	Tidak Ada

Lanjutan Tabel/*Continued Table* 4.4.4

Desa/Kelurahan <i>Village/Kelurahan</i>	Rambu-Rambu dan Jalur Evakuasi Bencana <i>Sign and Evacuation Route</i>	Pembuatan, Perawatan, atau Normalisasi: Sungai, Kanal, Tanggul, Parit, Drainase, Waduk, Pantai, dll <i>Manufacture, Maintenance, or Normalization: Rivers, Canals, Embankment, etc</i>
(1)	(5)	(6)
Binuang Santang	Tidak Ada	Tidak Ada
Marajai	Tidak Ada	Tidak Ada
Mauya	Tidak Ada	Tidak Ada
Mantuyan	Tidak Ada	Tidak Ada
Tabuan	Tidak Ada	Tidak Ada
Buntu Pilanduk	Tidak Ada	Tidak Ada
Uren	Tidak Ada	Tidak Ada
Mamantang	Tidak Ada	Tidak Ada
Kapul	Tidak Ada	Tidak Ada
Halong	Tidak Ada	Tidak Ada
Binjai Punggal	Tidak Ada	Tidak Ada
Baruh Panyambaran	Tidak Ada	Tidak Ada
Binju	Tidak Ada	Ada
Bangkal	Tidak Ada	Tidak Ada
Suryatama	Tidak Ada	Tidak Ada
Ha Uwai	Tidak Ada	Tidak Ada
Karya	Tidak Ada	Tidak Ada
Puyun	Tidak Ada	Tidak Ada
Gunung Riut	Tidak Ada	Tidak Ada
Liyu	Tidak Ada	Tidak Ada
Aniungan	Tidak Ada	Tidak Ada
Mamigang	Tidak Ada	Tidak Ada
Padang Raya	Tidak Ada	Tidak Ada
Sumber Agung	Tidak Ada	Tidak Ada

Catatan/*Note*: ...Sumber/*Source*: BPS, Pendataan Potensi Desa (Podes) 2021/BPS-Statistics Indonesia, Village Potential Data Collecting 2021

Tabel
Table 4.4.5

Banyaknya Desa/Kelurahan yang Memiliki Kelompok Kegiatan Olahraga Menurut Jenis Olahraga dan Ketersediaan Fasilitas/Lapangan Olahraga di Kecamatan Halong, 2021
Number of Villages/Kelurahan Having Sport Activities Groups by Type of Sport and Availability of Sport Facilities/Fields in Halong District, 2021

Jenis Olahraga <i>Type of Sport</i>	Kondisi Fasilitas/Lapangan Olahraga <i>Condition of Sport Facilities/Fields</i>			Tidak Ada Fasilitas/ Lapangan Olahraga <i>No Sport Facilities/ Fields</i>
	Baik	Rusak Sedang	Rusak Parah	
(1)	(2)	(3)	(4)	(5)
Sepak Bola/ <i>Soccer</i>	7	1	1	15
Bola Voli/ <i>Volley Ball</i>	13	-	-	11
Bulu Tangkis/ <i>Badminton</i>	11	1	2	10
Bola Basket/ <i>Basket Ball</i>	3	-	1	20
Tenis Lapangan/ <i>Court Tennis</i>	-	-	-	24
Tenis Meja/ <i>Table Tennis</i>	10	1	2	11
Futsal	-	-	-	24
Renang/ <i>Swimming</i>	-	-	-	24
Bela Diri/ <i>Martial Arts</i>	2	-	-	22
Bilyard/ <i>Billiards</i>	2	-	-	22
Fitnes, Aerobik, dll/ <i>Fitness, Aerobics, etc</i>	1	-	1	22
Lainnya/ <i>Others</i>	1	-	-	23

Catatan/Note: ...

Sumber/Source: BPS, Pendataan Potensi Desa (Podes) 2021/BPS-Statistics Indonesia, Village Potential Data Collecting 2021

<https://balangankab.bps.go.id>



CEMPEDAK

merupakan tanaman tahunan yang paling banyak diproduksi, sebanyak

25.831 kuintal



BAB 5

Pertanian Agriculture

Tiga Komoditas Tanaman Semusim dengan
Produksi Terbanyak



Rambutan
5.550 kuintal



Pisang
22.520 kuintal



Durian
12.060 kuintal

PENJELASAN TEKNIS

1. Tanaman sayuran dan buah-buahan semusim Tanaman sayuran semusim adalah tanaman sumber vitamin, garam mineral dan lain-lain yang dikonsumsi dari bagian tanaman yang berupa daun, bunga, buah, dan umbinya, yang berumur kurang dari satu tahun. Tanaman buah-buahan semusim adalah tanaman sumber vitamin, garam mineral, dan lain-lain yang dikonsumsi dari bagian tanaman yang berupa buah, berumur kurang dari satu tahun, tidak berbentuk pohon/rumpun tetapi menjalar dan berbatang lunak.
2. Tanaman buah-buahan dan sayuran tahunan Tanaman buah-buahan tahunan adalah tanaman sumber vitamin, garam mineral, dan lain-lain yang dikonsumsi dari bagian tanaman yang berupa buah dan merupakan tanaman tahunan. Tanaman sayuran tahunan adalah tanaman sumber vitamin, garam mineral, dan lain-lain yang dikonsumsi dari bagian tanaman yang berupa daun dan atau buah yang berumur lebih dari satu tahun.
3. Tanaman biofarmaka adalah tanaman yang bermanfaat untuk obat-obatan, kosmetik, dan kesehatan yang dikonsumsi atau digunakan dari bagian bagian

TECHNICAL NOTES

1. *Seasonal vegetable and fruit plants*
Seasonal vegetable plants are plants which are the sources of vitamin, mineral salt, etc, consumed from the part of the plant in the form of leaf, flower, fruit, and root with the age of less than one year. Seasonal fruit plants are plants which are the sources of vitamin, mineral salt, etc, consumed from the part of the plant in the form of fruits. These plants are creeps with the age of less than one year.
2. *Annual fruit and vegetable plants*
Annual fruit plants are plants which are the sources of vitamin, contained mineral salt, etc, consumed from the part of plant in the form of fruit and more than one year of age. Annual vegetable plants are plants which are the sources of vitamin, contained mineral salt, etc, consumed from the part of the plant in the form of vegetable and more than one year of age.
3. *Medicinal plants are plants which are useful for medicine. It is consumed from part of the plant such as leaf, flower, fruit, tuber, and root.*

tanaman seperti daun, batang, buah, umbi (rimpang) ataupun akar.

4. Tanaman hias adalah tanaman yang mempunyai nilai keindahan baik bentuk, warna daun, tajuk maupun bunganya, sering digunakan untuk penghias pekarangan dan lain sebagainya.
 5. Luas panen tanaman hortikultura adalah luas tanaman sayuran, buah-buahan, biofarmaka, dan tanaman hias yang diambil hasilnya/dipanen pada periode pelaporan.
 6. Luas panen untuk tanaman sayuran adalah luas tanaman yang dipanen sekaligus/habis/dibongkar dan luas tanaman yang dipanen berkali-kali (lebih dari satu kali)/belum habis. Tanaman yang dipanen sekaligus/ habis/dibongkar adalah tanaman yang sehabis panen langsung dibongkar/dicabut, terdiri dari bawang merah, bawang putih, bawang daun, kentang, kol/kubis, kembang kol, petsai/sawi, wortel, lobak, dan kacang merah. Tanaman yang dipanen berkali-kali (lebih dari satu kali)/ belum habis adalah tanaman yang pemanenannya lebih dari satu kali dan biasanya dibongkar apabila panen terakhir sudah tidak memadai lagi, terdiri dari: kacang panjang, cabe besar, cabe
4. *Ornamental plants are plants which have a beauty value, either in shape, colour of leaf or crown of flower, and they are often used as a yard decorator.*
 5. *Harvested area of horticulture is area which vegetable, fruit, medicinal and ornamental plant of crop harvested during the period of report.*
 6. *Harvested area of vegetables is area of entirely plant harvested/ demolished and plant harvested several times/undemolished. Entirely plants harvested/ demolished are plants usually harvested once and demolished to be substituted by other plants, consisting of: shallots, garlic, leeks, potato, cabbage, cauli flower, mustard green, carrots, chinese radish, and red kidney beans. Plants harvested several times/ undemolished are plants usually harvested more than once and demolished in the case that the last harvest was economically not profitable. They consist of: yard long beans, chili, small chili, mushroom, tomatoes, egg plant, french beans, cucumber, pumpkin/ chajota, swamp cabbage, spinach,*

rawit, jamur, tomat, terung, buncis, ketimun, labu siam, kangkung, bayam, melon, semangka, dan blewah.

melon, watermelon, and blewah.

7. Produksi hortikultura adalah hasil menurut bentuk produk dari setiap tanaman sayuran, buahbuahan, biofarmaka dan tanaman hias yang diambil berdasarkan luas yang dipanen/ tanaman yang menghasilkan pada bulan/ triwulan laporan.

7. *Horticulture production is the standard production quantity form of vegetable, fruit, medicinal and ornamental plant based on harvested area/ the number of production plants reported monthly/quarterly*

<https://balangankab.bps.go.id>

<https://balangankab.bps.go.id>

ULASAN

DESCRIPTION

Hortikultura

Dari data luas Tanaman Sayur Sayuran yang ada di Kecamatan Halong pada tahun 2023, yang mempunyai luas panen terluas adalah tanaman Cabai Rawit yaitu sebesar 21 Ha dengan hasil produksi sebesar 1.063 kuintal. Diikuti oleh luas panen Tomat sebesar 17 Ha dengan produksi sebesar 932 kuintal.

Horticulture

From the data on the area of vegetable crops in Halong Subdistrict in 2023, the largest harvested area is Chilli/ Cayenne Pepper, which is 21 hectares with a production yield of 1,063 quintals. Followed by the Tomato harvested area of 17 hectares with production of 932 quintals.

<https://balangankab.bps.go.id>

Tabel 5.1
Table

Luas Panen Tanaman Sayuran dan Buah-buahan Semusim Menurut Jenis Tanaman di Kecamatan Halong (ha), 2020–2023
Harvested Area of Seasonal Vegetables and Fruits by Kind of Plant in Halong District (ha), 2020–2023

Jenis Tanaman Kind of Plants	2020	2021	2022	2023
(1)	(2)	(3)	(4)	(5)
Sayuran/Vegetables:				
Bawang Merah/ <i>Shallots</i>	-	-	-	-
Bawang Putih/ <i>Garlic</i>	-	-	-	-
Bayam/ <i>Spinach</i>	-	-	-	-
Buncis/ <i>string bean</i>	2	1	-	2
Cabai Besar/ <i>TW/Teropong / Chili/Big chili</i>	5	9	16	15
Cabai Keriting / <i>Chili/Curly chili</i>	-	-	2	9
Cabai Rawit/ <i>Chili/Cayenne Pepper</i>	15	14	30	21
Kacang Panjang/ <i>Long Beans</i>	3	8	8	16
Kangkung/ <i>Water Spinach</i>	-	-	-	-
Ketimun/ <i>Cucumber</i>	2	3	15	9
Terung/ <i>Eggplant</i>	2	11	17	16
Tomat/ <i>Tomato</i>	5	15	23	17
Buah-buahan/Fruits:				
Melon/ <i>Melon</i>	-	4	-	1
Semangka/ <i>Water Melon</i>	-	-	1	2
Stroberi/ <i>Strawberry</i>	-	-	-	-

Catatan/Note: ...

Sumber/Source: Badan Pusat Statistik, Statistik Pertanian Hortikultura SPH-SBS/BPS-Statistics Indonesia, *Agricultural Statistic for Horticulture SPH-SBS*

Tabel 5.2
Table

Produksi Tanaman Sayuran dan Buah-buahan Semusim Menurut Jenis Tanaman di Kecamatan Halong (kuintal), 2020–2023

Production of Seasonal Vegetables and Fruits by Kind of Plant in Halong District (quintal), 2020–2023

Jenis Tanaman <i>Kind of Plants</i>	2020	2021	2022	2023
(1)	(2)	(3)	(4)	(5)
Sayuran/Vegetables:				
Bawang Merah/ <i>Shallots</i>	-	-	-	-
Bawang Putih/ <i>Garlic</i>	-	-	-	-
Bayam/ <i>Spinach</i>	-	-	-	-
Buncis/ <i>string bean</i>	160	2	-	111
Cabai Besar/TW/Teropong/ <i>Chili/Big chili</i>	366	504	801	600
Cabai Keriting / <i>Chili/Curly chili</i>	-	-	100	376
Cabai Rawit/ <i>Chili/Cayenne Pepper</i>	1 668	1 146	1 247	1.063
Kacang Panjang/ <i>Long Beans</i>	191	380	460	947
Kangkung/ <i>Water Spinach</i>	-	-	-	-
Ketimun/ <i>Cucumber</i>	160	203	850	518
Terung/ <i>Eggplant</i>	120	850	1 001	857
Tomat/ <i>Tomato</i>	420	1 350	1 169	932
Buah-buahan/Fruits:				
Melon/ <i>Melon</i>	-	110	-	-
Semangka/ <i>Water Melon</i>	-	-	60	-
Stroberi/ <i>Strawberry</i>	-	-	-	-

Catatan/Note: ...

Sumber/Source: Badan Pusat Statistik, Statistik Pertanian Hortikultura SPH-SBS/BPS-Statistics Indonesia, *Agricultural Statistic for Horticulture SPH-SBS*

Tabel
Table 5.3

**Luas Panen Tanaman Biofarmaka Menurut Jenis Tanaman
di Kecamatan Halong (m²), 2020–2023**
**Harvested Area of Medicinal Plants by Kind of Plant in
Halong District (m²), 2020–2023**

Jenis Tanaman Kind of Plants	2020	2021	2022	2023
(1)	(2)	(3)	(4)	(5)
Jahe/ <i>Ginger</i>	42.500	3.200	850	950
Kencur/ <i>East Indian Galangal</i>	750	550	400	375
Kunyit/ <i>Turmeric</i>	975	250	215	275
Laos/Lengkuas/ <i>Galangal</i>	10.000	2.100	694	1.650
Lidah Buaya/ <i>Aloevera</i>	-	-	-	-
Mengkudu/Pace/ <i>Indian Mulberry</i>	-	-	-	-
Temulawak/ <i>Java Turmeric</i>	-	-	-	270
Jeruk Nipis/ <i>Lime</i>	-	-	-	160
Serai/ <i>Lemongrass</i>	-	1.000	-	395

Catatan/Note: ...

Sumber/Source: Badan Pusat Statistik, Statistik Pertanian Hortikultura SPH-TBF/BPS-Statistics Indonesia, *Agricultural Statistic for Horticulture SPH-TBF*

Tabel 5.4 **Produksi Tanaman Biofarmaka Menurut Jenis Tanaman di Kecamatan Halong (kg), 2020–2023**
Table **Production of Medicinal Plants by Kind of Plant in Halong District (kg), 2020–2023**

Jenis Tanaman Kind of Plants	2020	2021	2022	2023
(1)	(2)	(3)	(4)	(5)
Jahe/ <i>Ginger</i>	127.500	7.671	3.150	3.500
Kencur/ <i>East Indian Galangal</i>	1.800	609	1.450	1.375
Kunyit/ <i>Turmeric</i>	4.050	343	745	1.050
Laos/ <i>Lengkuas/ Galangal</i>	25.500	3.217	2.332	6.100
Lidah Buaya/ <i>Aloevera</i>	-	-	-	-
Mengkudu/ <i>Pace/ Indian Mulberry</i>	-	-	-	-
Temulawak/ <i>Java Turmeric</i>	-	-	-	1.300
Jeruk Nipis/ <i>Lime</i>	-	-	-	1.300
Serai/ <i>Lemongrass</i>	-	3.000	-	1.185

Catatan/Note: ...

Sumber/Source: Badan Pusat Statistik, Statistik Pertanian Hortikultura SPH-TBF/BPS-Statistics Indonesia, Agricultural Statistic for Horticulture SPH-TBF

Tabel
Table 5.5

**Luas Panen Tanaman Hias Menurut Jenis Tanaman di
Kecamatan Halong (m²), 2020–2023**
*Harvested Area of Ornamental Plants by Kind of Plant in
Halong District (m²), 2020–2023*

Jenis Tanaman <i>Kind of Plants</i>	2020	2021	2022	2023
(1)	(2)	(3)	(4)	(5)
Anggrek Pot/ <i>Pot Orchid</i>	-	-	-	-
Anggrek Potong/ <i>Cut Orchid</i>	-	-	-	-
Krisan/ <i>Chrysantemum</i>	-	-	-	-
Mawar/ <i>Rose</i>	-	-	-	-
Sedap Malam/ <i>Tuberose</i>	-	-	-	-

Catatan/Note:

Sumber/Source: Badan Pusat Statistik, Statistik Pertanian Hortikultura SPH-TH/BPS-Statistics Indonesia, *Agricultural Statistik for Horticulture SPH-TH*

Tabel 5.6 **Produksi Tanaman Hias Menurut Jenis Tanaman di Kecamatan Halong (tangkai), 2020–2023**
Table **Production of Ornamental Plants by Kind of Plant n Halong District (stalks), 2020–2023**

Jenis Tanaman Kind of Plants	2020	2021	2022	2023
(1)	(2)	(3)	(4)	(5)
Anggrek Pot/Pot Orchid	-	-	-	-
Anggrek Potong/Cut Orchid	-	-	-	-
Krisan/Chrysantemum	-	-	-	-
Mawar/Rose	-	-	-	-
Sedap Malam/Tuberose	-	-	-	-

Catatan/Note: ...

Sumber/Source: Badan Pusat Statistik, Statistik Pertanian Hortikultura SPH-TH/BPS-Statistics Indonesia, Agricultural Statistik for Horticulture SPH-TH

Tabel
Table 5.7

Produksi Buah-Buahan dan Sayuran Tahunan Menurut Jenis Tanaman di Kecamatan Halong (kuintal), 2020–2023
Production of Annual Fruits and Vegetables by Kind of Plant in Halong District (quintal), 2020–2023

Jenis Tanaman Kind of Plants	2020	2021	2022	2023
(1)	(2)	(3)	(4)	(5)
Alpukat/ Avocado	-	-	-	-
Belimbing/ Star Fruit	527	2	6	55
Duku/Langsar/Kokosan/ Duku	2.106	-	-	900
Durian/ Durian	12.040	6.450	2.490	12.060
Jambu Air/ Water Apple	78	184	10	35
Jambu Biji/ Guava	744	-	-	214
Jengkol/ Jengkol	1.035	266	481	1.313
Jeruk Besar/ Pomelo	117	7	8	12
Jeruk Siam/Keprok/ Orange/Tangerine	1.175	-	5	700
Mangga/ Mango	-	-	-	1.340
Manggis/ Mangosteen	57	-	-	88
Melinjo/ Gnetum/Melinjo	-	2	-	-
Nangka/Cempedak/ Jackfruit	20.276	640	8.283	25.831
Nenas/ Pineapple	15	18	12	13
Pepaya/ Papaya	331	187	34	1.897
Petai/ Twisted Cluster Bean	152	30	71	-
Pisang/ Banana	120.407	27.107	33.840	22.520
Rambutan/ Rambutan	1.929	770	361	5.550
Salak/ Snakefruit	83	8	2	10
Sawo/ Sapodilla/Sawo	1.385	260	-	83
Sirsak/ Soursop	368	205	93	567
Sukun/ Breadfruit	78	23	9	84
Lengkeng/ Dimocarpus Longan	-	53	17	213

Catatan/Note: ...

Sumber/Source: Badan Pusat Statistik, Statistik Pertanian Hortikultura SPH-BST/BPS-Statistics Indonesia, Agricultural Statistic for Horticulture SPH-BST

06

PARIWISATA, TRANSPORTASI, DAN KOMUNIKASI
TOURISM, TRANSPORTATION, AND COMMUNICATION

Jenis Permukaan Jalan Darat terluas

Aspal/Beton

*di sebagian desa di kecamatan Halong



PENJELASAN TEKNIS**TECHNICAL NOTES**

- | | |
|---|--|
| <p>1. Penginapan: hostel/motel losmen/wisma adalah jenis akomodasi yang mempergunakan sebagian atau keseluruhan bangunan untuk jasa pelayanan penginapan bagi umum, biasanya tanpa fasilitas pelayanan makan minum yang dikelola secara komersial dengan izin usaha bukan hotel. Yang dicatat dalam Podes mencakup hostel, motel, matel, bumi perkemahan, pondok wisata, losmen, wisma, dan sejenisnya.</p> | <p>1. <i>Lodging: hostel/motel Inn/wisma is a type of accommodation that uses part or all of the building for lodging services for the public, usually without food and drink service facilities which are managed commercially with a non-hotel business license. Those recorded in Podes include hostels, motels, matels, campgrounds, tourist lodges, inns, guesthouses, etc.</i></p> |
| <p>2. Hotel adalah jenis akomodasi yang mempergunakan sebagian atau keseluruhan bangunan untuk jasa pelayanan penginapan, penyedia makanan dan minuman serta jasa lainnya (seperti restoran, binatu, dll) bagi masyarakat umum yang dikelola secara komersial dengan izin usaha sebagai hotel.</p> | <p>2. <i>Hotel is a type of accommodation that uses part or all of the building for lodging services, food and beverage providers and other services (such as restaurants, laundry, etc.) for the general public which is managed commercially with a business license as a hotel.</i></p> |
| <p>3. Transportasi adalah perpindahan manusia atau barang dari satu tempat ke tempat lainnya dengan menggunakan kendaraan.</p> | <p>3. <i>Transportation is the movement of people or goods from one place to another by using a vehicle.</i></p> |
| <p>4. Angkutan Umum adalah jasa angkutan orang dan/ atau barang dengan kendaraan bermotor umum.</p> | <p>4. <i>Public Transportation is the service of transporting people and/or goods using public motorized vehicles.</i></p> |
| <p>5. Jalan adalah prasarana transportasi darat yang meliputi segala bagian jalan,</p> | <p>5. <i>Roads are land transportation diam infrastructure which includes all parts of the road, including</i></p> |

termasuk bangunan pelengkap dan perlengkapannya yang diperuntukkan bagi lalu lintas, yang berada pada permukaan tanah, di atas permukaan tanah, di bawah permukaan tanah dan/ atau air, serta di atas permukaan air, kecuali jalan kereta api, jalan lori, dan jalan kabel.

complementary buildings and equipment intended for traffic, which are on the ground surface, above the ground surface, below the ground and/or water surface, and above the water surface, except for roads, railroads, lorries, and cableways.

<https://balangankab.bps.go.id>

<https://balangankab.bps.go.id>

ULASAN**DESCRIPTION****Akomodasi**

Sarana akomodasi belum tersedia di Kecamatan Halong. Sedangkan keberadaan hotel belum ada satupun di Kabupaten Balangan.

Accommodation

The accommodation facilities in Paringin Selatan Subdistrict is not available. Meanwhile, there are no hotels in Balangan Regency yet.

Transportasi

Sarana transportasi di Kecamatan Halong semuanya melalui jalur darat dan rata-rata tidak dilalui angkutan umum.

Transportation

Transportation in Halong Subdistrict are all by land and on average and there is no public transportation.

Komunikasi

Terdapat 6 (enam) menara telepon seluler (BTS) di Kecamatan Halong dan rata-rata jenis sinyal yang tersedia adalah 3G/H/H+/EVDO dengan kekuatan lemah.

Communication

There are 6 (six) cell phone towers (BTS) in Halong Subdistrict and the average type of signal available is 3G/H/H+/EVDO with weak signal strength.

6.1 PARIWISATA TOURISM

Tabel 6.1.1 Jumlah Sarana Akomodasi Menurut Desa/Kelurahan dan Jenis Akomodasi di Kecamatan Halong, 2021
Number of Accomodation Facilities by Villages/Kelurahan and Type of Accomodation in Halong District, 2021

Desa/Kelurahan <i>Village/Kelurahan</i>	Hotel	Penginapan <i>Inn</i>
(1)	(2)	(3)
Binuang Santang	-	-
Marajai	-	-
Mauya	-	-
Mantuyan	-	-
Tabuan	-	-
Buntu Pilanduk	-	-
Uren	-	-
Mamantang	-	-
Kapul	-	-
Halong	-	-
Binjai Punggal	-	-
Baruh Panyambaran	-	-
Binju	-	-
Bangkal	-	-
Suryatama	-	-
Ha Uwai	-	-
Karya	-	-
Puyun	-	-
Gunung Riut	-	-
Liyu	-	-
Aniungan	-	-
Mamigang	-	-

Lanjutan Tabel/*Continued Table* 6.1.1

Desa/Kelurahan Village/Kelurahan	Hotel	Penginapan Inn
(1)	(2)	(3)
Padang Raya	-	-
Sumber Agung	-	-
Kecamatan Halong	0	0

Catatan/*Note*: ...

Sumber/*Source*: BPS, Pendataan Potensi Desa (Podes) 2021/BPS-Statistics Indonesia, Village Potential Data Collecting 2021

6.2 TRANSPORTASI TRANSPORTATION

Tabel 6.2.1 Prasarana dan Sarana Transportasi Antardesa/Kelurahan Menurut Desa/Kelurahan di Kecamatan Halong, 2021
Table *Inter-Villages/Kelurahan Transportation Infrastructure and Facilities by Villages/Kelurahan in Halong District, 2021*

Desa/Kelurahan <i>Village/Kelurahan</i>	Jenis Prasarana Transportasi <i>Type of Transportation Infrastructure</i>	Keberadaan Angkutan Umum <i>Availability of Public Transportation</i>
(1)	(2)	(3)
Binuang Santang	Darat	Tidak ada angkutan umum
Marajai	Darat	Tidak ada angkutan umum
Mauya	Darat	Tidak ada angkutan umum
Mantuyan	Darat	Tidak ada angkutan umum
Tabuan	Darat	Tidak ada angkutan umum
Buntu Pilanduk	Darat	Tidak ada angkutan umum
Uren	Darat	Tidak ada angkutan umum
Mamantang	Darat	Tidak ada angkutan umum
Kapul	Darat	Ada, Tanpa Trayek tetap
Halong	Darat	Ada, Tanpa Trayek tetap
Binjai Punggal	Darat	Ada, Dengan Trayek Tetap
Baruh Panyambaran	Darat	Ada, Dengan Trayek Tetap
Binju	Darat	Ada, Dengan Trayek Tetap
Bangkal	Darat	Ada, Tanpa Trayek tetap
Suryatama	Darat	Tidak ada angkutan umum
Ha Uwai	Darat	Tidak ada angkutan umum
Karya	Darat	Tidak ada angkutan umum
Puyun	Darat	Tidak ada angkutan umum
Gunung Riut	Darat	Tidak ada angkutan umum
Liyu	Darat	Tidak ada angkutan umum
Aniungan	Darat	Tidak ada angkutan umum
Mamigang	Darat	Tidak ada angkutan umum
Padang Raya	Darat	Tidak ada angkutan umum
Sumber Agung	Darat	Tidak ada angkutan umum

Lanjutan Tabel/*Continued Table* 6.2.1

Desa/Kelurahan Village/Kelurahan	Jenis Permukaan Jalan Darat Terluas Type of The Widest Road Surface	Dapat Dilalui Kendaraan Bermotor Roda 4 atau Lebih Passable by Vehicle with 4 or more Wheels
(1)	(4)	(5)
Binuang Santang	Aspal/Beton	Sepanjang tahun
Marajai	Aspal/Beton	Sepanjang tahun
Mauya	Aspal/Beton	Sepanjang tahun
Mantuyan	Aspal/Beton	Sepanjang tahun
Tabuan	Aspal/Beton	Sepanjang tahun
Buntu Pilanduk	Aspal/Beton	Sepanjang tahun
Uren	Aspal/Beton	Sepanjang tahun
Mamantang	Aspal/Beton	Sepanjang tahun
Kapul	Aspal/Beton	Sepanjang tahun
Halong	Aspal/Beton	Sepanjang tahun
Binjai Punggal	Aspal/Beton	Sepanjang tahun
Baruh Panyambaran	Aspal/Beton	Sepanjang tahun
Binju	Aspal/Beton	Sepanjang tahun
Bangkal	Aspal/Beton	Sepanjang tahun
Suryatama	Aspal/Beton	Sepanjang tahun
Ha Uwai	Aspal/Beton	Sepanjang tahun
Karya	Aspal/Beton	Sepanjang tahun
Puyun	Aspal/Beton	Sepanjang tahun
Gunung Riut	Aspal/Beton	Sepanjang tahun
Liyu		
Aniungan	Aspal/Beton	Sepanjang tahun
Mamigang	Aspal/Beton	Sepanjang tahun
Padang Raya	Aspal/Beton	Sepanjang tahun
Sumber Agung	Aspal/Beton	Sepanjang tahun

Catatan/*Note*: ...Sumber/*Source*: BPS, Pendataan Potensi Desa (Podes) 2021/BPS-Statistics Indonesia, Village Potential Data Collecting 2021

**6.3 KOMUNIKASI
COMMUNICATION**

**Tabel 6.2.2 Keberadaan Kantor Pos/Pos Pembantu/Rumah Pos, Pos Keliling, dan Perusahaan/Agen Jasa Ekspedisi Swasta Menurut Desa/Kelurahan di Kecamatan Halong, 2021
Number of Post Office/Subsidiary of Post Office, Mobile Portal Service, Private Expedition Service Company by Villages/Kelurahan in Halong District, 2021**

Desa/Kelurahan Village/Kelurahan	Kantor Pos/Pos Pembantu/Rumah Pos Post Office/Subsidiary of Post Office	Pos Keliling Mobile Portal Service	Perusahaan/Agen Jasa Ekspedisi Swasta Private Expedition Service Company
(1)	(2)	(3)	(4)
Binuang Santang	Tidak Ada	Tidak Ada	Tidak Ada
Marajai	Tidak Ada	Tidak Ada	Tidak Ada
Mauya	Tidak Ada	Tidak Ada	Tidak Ada
Mantuyan	Tidak Ada	Tidak Ada	Tidak Ada
Tabuan	Tidak Ada	Tidak Ada	Tidak Ada
Buntu Pilanduk	Tidak Ada	Tidak Ada	Tidak Ada
Uren	Tidak Ada	Tidak Ada	Tidak Ada
Mamantang	Tidak Ada	Tidak Ada	Tidak Ada
Kapul	Tidak Ada	Tidak Ada	Tidak Ada
Halong	Tidak Ada	Tidak Ada	Beroperasi
Binjai Punggal	Tidak Ada	Tidak Ada	Tidak Ada
Baruh Panyambaran	Tidak Ada	Tidak Ada	Tidak Ada
Binju	Tidak Ada	Tidak Ada	Tidak Ada
Bangkal	Tidak Ada	Tidak Ada	Tidak Ada
Suryatama	Tidak Ada	Tidak Ada	Tidak Ada
Ha Uwai	Tidak Ada	Tidak Ada	Tidak Ada
Karya	Tidak Ada	Tidak Ada	Tidak Ada
Puyun	Tidak Ada	Tidak Ada	Tidak Ada
Gunung Riut	Tidak Ada	Tidak Ada	Tidak Ada
Liyu	Tidak Ada	Tidak Ada	Tidak Ada

Lanjutan Tabel/*Continued Table* 6.2.2

Desa/Kelurahan Village/Kelurahan	Kantor Pos/Pos Pembantu/Rumah Pos Post Office/Subsidiary of Post Office	Pos Keliling Mobile Portal Service	Perusahaan/Agen Jasa Ekspedisi Swasta Private Expedition Service Company
(1)	(2)	(3)	(4)
Aniungan	Tidak Ada	Tidak Ada	Tidak Ada
Mamigang	Tidak Ada	Tidak Ada	Tidak Ada
Padang Raya	Tidak Ada	Tidak Ada	Tidak Ada
Sumber Agung	Tidak Ada	Tidak Ada	Tidak Ada

Catatan/Note: ...

Sumber/Source: BPS, Pendataan Potensi Desa (Podes) 2021/BPS-Statistics Indonesia, Village Potential Data Collecting 2021

Tabel
Table 6.3.1

Jumlah Menara Telepon seluler dan Operator Layanan Komunikasi Telepon Seluler Menurut Desa/Kelurahan di Kecamatan Halong, 2021
Number of Base Transceiver Station (BTS) and Cellular Phone Communication Service Operators by Villages/ Kelurahan in Halong District, 2021

Desa/Kelurahan Village/Kelurahan	Jumlah Menara Telepon seluler Number of Base Transceiver Station (BTS)	Jumlah Operator Layanan Komunikasi Telepon Seluler Cellular Phone Communication Service Operators
(1)	(2)	(3)
Binuang Santang	-	2
Marajai	-	3
Mauya	1	3
Mantuyan	-	3
Tabuan	1	3
Buntu Pilanduk	-	3
Uren	-	3
Mamantang	-	3
Kapul	3	4
Halong	-	4
Binjai Punggal	-	3
Baruh Panyambaran	-	3
Binju	-	2
Bangkal	1	3
Suryatama	-	1
Ha Uwai	-	4
Karya	-	3
Puyun	-	3
Gunung Riut	-	1
Liyu	-	1

Lanjutan Tabel/*Continued Table* 6.2.3

Desa/Kelurahan Village/Kelurahan	Jumlah Menara Telepon seluler Number of Base Transceiver Station (BTS)	Jumlah Operator Layanan Komunikasi Telepon Seluler Cellular Phone Communication Service Operators
(1)	(2)	(3)
Aniungan	-	-
Mamigang	-	1
Padang Raya	-	4
Sumber Agung	-	3

Catatan/*Note*: ...Sumber/*Source*: BPS, Pendataan Potensi Desa (Podes) 2021/BPS-Statistics Indonesia, Village Potential Data Collecting 2021

Tabel
Table 6.3.2

**Kekuatan Sinyal Telepon Seluler dan Jenis Sinyal Internet
Telepon Seluler Menurut Desa/Kelurahan di Kecamatan
Halong, 2021**
*The Strenght of Cellular Phone Signal by Villages/Kelurahan
in Halong District, 2021*

Desa/Kelurahan Village/Kelurahan	Kekuatan Sinyal Telepon Seluler The Strenght of Cellular Phone Signal	Jenis Sinyal Internet Telepon Seluler Type of Cellular Phone Signal
(1)	(2)	(3)
Binuang Santang	Lemah	2,5G/E/GPRS
Marajai	Lemah	2,5G/E/GPRS
Mauya	Lemah	2,5G/E/GPRS
Mantuyan	Lemah	3G/H/H+/EVDO
Tabuan	Kuat	2,5G/E/GPRS
Buntu Pilanduk	Kuat	3G/H/H+/EVDO
Uren	Lemah	2,5G/E/GPRS
Mamantang	Lemah	Tidak Ada Sinyal Internet
Kapul	Kuat	4G/LTE
Halong	Sangat Kuat	4G/LTE
Binjai Punggal	Lemah	2,5G/E/GPRS
Baruh Panyambaran	Kuat	2,5G/E/GPRS
Binju	Kuat	3G/H/H+/EVDO
Bangkal	Kuat	3G/H/H+/EVDO
Suryatama	Kuat	3G/H/H+/EVDO
Ha Uwai	Kuat	3G/H/H+/EVDO
Karya	Lemah	2,5G/E/GPRS
Puyun	Lemah	2,5G/E/GPRS
Gunung Riut	Lemah	3G/H/H+/EVDO

Lanjutan Tabel/*Continued Table* 6.3.1

Desa/Kelurahan Village/Kelurahan	Kekuatan Sinyal Telepon Seluler The Strenght of Cellular Phone Signal	Jenis Sinyal Internet Telepon Seluler Type of Cellular Phone Signal
(1)	(2)	(3)
Liyu	Lemah	Tidak Ada Sinyal Internet
Aniungan	Tidak Ada Sinyal	Tidak Ada Sinyal Internet
Mamigang	Lemah	Tidak Ada Sinyal Internet
Padang Raya	Kuat	3G/H/H+/EVDO
Sumber Agung	Kuat	3G/H/H+/EVDO

Catatan/Note: ...

Sumber/Source: BPS, Pendataan Potensi Desa (Podes) 2021/BPS-Statistics Indonesia, Village Potential Data Collecting 2021

BAB 7



PERBANKAN, KOPERASI, DAN PERDAGANGAN
BANKING, COOPERATIVE, AND TRADE

TERDAPAT 2 PASAR

DI KECAMATAN HALONG

Dengan Bagunan Permanen



PENJELASAN TEKNIS**TECHNICAL NOTES**

1. Bank Umum adalah bank yang dapat memberikan jasa dalam proses pembayaran. Usaha dari bank umum adalah menghimpun dana masyarakat dalam bentuk giro, deposito berjangka, sertifikat deposito dan tabungan serta menyalurkan kredit. Bank umum mencakup bank umum pemerintah maupun swasta.
 2. Bank Perkreditan Rakyat (BPR) adalah bank yang menerima simpanan dalam bentuk deposito berjangka, tabungan, atau bentuk lain yang disamakan dengan itu, menyalurkan dana dalam bentuk kredit kepada masyarakat yang membutuhkan. BPR dapat menempatkan dananya dalam bentuk Sertifikat BI (SBI), deposito berjangka, atau tabungan pada bank lain.
 3. Koperasi Unit Desa (KUD) adalah suatu organisasi ekonomi yang bersifat sosial merupakan wadah bagi pengembangan berbagai kegiatan ekonomi masyarakat perdesaan yang diselenggarakan oleh dan untuk masyarakat itu sendiri.
 4. Koperasi Industri Kecil dan Kerajinan Rakyat (Kopinkra) merupakan koperasi yang beranggotakan industri-industri kecil dan kerajinan rakyat yang
1. *Commercial Banks are banks that can provide services in the payment process. The business of commercial banks is to collect public funds in the form of demand deposits, time deposits, certificates of deposit and savings and to channel credit. Commercial banks include government and private commercial banks.*
 2. *Rural Bank (BPR) are banks that accept deposits in the form of time deposits, savings, or other equivalent forms, channeling funds in the form of credit to people in need. BPRs can place their funds in the form of BI Certificates (SBI), time deposits, or savings accounts with other banks.*
 3. *Village Cooperative Unit (KUD) is an economic organization that is social in nature as a forum for the development of various economic activities of rural communities organized by and for the community itself.*
 4. *Small Industry and Citizen Handicraft Cooperative (Kopinkra) is a cooperative consisting of small industries and people's crafts in the village/kelurahan area. The*

da di wilayah desa/kelurahan. Koperasi Simpan Pinjam (Kospin) adalah koperasi yang bergerak di bidang simpanan dan pinjaman. Koperasi lainnya, seperti koperasi serbaguna dan koperasi konsumsi.

and Loans Cooperative (Kospin) is a cooperative engaged in savings and loans. Other cooperatives, such as multipurpose cooperatives and consumption cooperatives.

5. Kelompok pertokoan adalah sejumlah toko yang terdiri dari minimal 10 toko dan mengelompok dalam satu lokasi. Dalam satu kelompok pertokoan, jumlah bangunan fisiknya dapat lebih dari satu.
 6. Pasar adalah tempat pertemuan antara penjual dan pembeli barang dan jasa. Pasar dapat menggunakan bangunan yang bersifat permanen atau semi permanen ataupun tanpa bangunan. Barang yang diperjualbelikan di dalam pasar dapat terdiri dari banyak komoditas (campuran) ataupun secara khusus suatu komoditas tertentu.
 7. Pasar dengan bangunan permanen adalah pasar pada bangunan tetap yang memiliki lantai, atap, dan dinding permanen.
 8. Pasar dengan bangunan semi permanen adalah pasar pada bangunan tetap yang memiliki lantai dan atap, tetapi tanpa dinding.
5. *A shopping complex is a number of stores consisting of a minimum of 10 stores and clustered in one location. In one shopping complex the number of physical buildings can be more than one.*
 6. *The market is a meeting place between sellers and buyers of goods and services. Markets can use buildings that are permanent or semi-permanent or without buildings. Goods traded in the market can consist of many commodities (mixture) or specifically a particular commodity.*
 7. *Markets in permanent buildings are markets for permanent buildings that have permanent floors, roofs, and walls.*
 8. *Markets in semi-permanent buildings are markets for permanent buildings that have floors and roofs, but without walls.*

9. Pasar tanpa bangunan adalah pasar yang tidak berada dalam bangunan.
9. *A market without a building is a market that is not in a building.*

<https://balangankab.bps.go.id>

ULASAN**DESCRIPTION****Lembaga Keuangan**

Lembaga keuangan Bank yang ada di Kecamatan Halong yaitu 1 (satu) Bank Umum Pemerintah yang berada di Desa Halong. Terdapat 3 (tiga) Koperasi Simpan Pinjam (Kospin).

Financial institutions

Financial institutions Banks in Halong District are 1 (one) Government General Banks located in Halong Village. There is 3 (three) Savings and Loan Cooperative (Kospin).

Sarana Perdagangan

Sarana perdagangan yang terdapat di Kecamatan Halong adalah 2 (satu) pasar dengan bangunan permanen.

Trading Facilities

The trading facilities in Halong District are 2 (two) markets market with permanent buildings.

<https://balangangka.com/guide>

Tabel 7.1
Table

Banyaknya Sarana Lembaga Keuangan Bank Menurut Desa/Kelurahan dan Jenis Bank di Kecamatan Halong, 2021
Number of Bank by Villages/Kelurahan and Type of Bank in Halong District, 2021

Desa/Kelurahan Village/Kelurahan	Bank Umum Pemerintah Government Bank	Bank Umum Swasta Private Bank	Bank Perkreditan Rakyat (BPR) Rural Bank
(1)	(2)	(3)	(4)
Binuang Santang	-	-	-
Marajai	-	-	-
Mauya	-	-	-
Mantuan	-	-	-
Tabuan	-	-	-
Buntu Pilanduk	-	-	-
Uren	-	-	-
Mamantang	-	-	-
Kapul	-	-	-
Halong	1	-	-
Binjai Punggal	-	-	-
Baruh Panyambaran	-	-	-
Binju	-	-	-
Bangkal	-	-	-
Suryatama	-	-	-
Ha Uwai	-	-	-
Karya	-	-	-
Puyun	-	-	-
Gunung Riut	-	-	-
Liyu	-	-	-
Aniungan	-	-	-
Mamigang	-	-	-
Padang Raya	-	-	-
Sumber Agung	-	-	-
Kecamatan Halong	1	-	-

Catatan/Note: ..

Sumber/Source: BPS, Pendataan Potensi Desa (Podes) 2021/BPS-Statistics Indonesia, Village Potential Data Collecting 2021

Tabel 7.2
Table

**Banyaknya Koperasi Aktif Menurut Menurut Desa/
Kelurahan dan Jenis Koperasi di Kecamatan Halong, 2021**
**Number of Cooperative by Villages/Kelurahan and Type of
Cooperative in Halong District, 2021**

Desa/Kelurahan Village/Kelurahan	Koperasi Unit Desa (KUD) Village Cooperative Unit	Koperasi Industri Kecil dan Kerajinan Rakyat (Kopinkra) Small Industry and Citizen Handicraft Cooperative
(1)	(2)	(3)
Binuang Santang	-	-
Marajai	-	-
Mauya	-	-
Mantuyan	-	-
Tabuan	-	-
Buntu Pilanduk	-	-
Uren	-	-
Mamantang	-	-
Kapul	-	-
Halong	-	-
Binjai Punggal	-	-
Baruh Panyambaran	-	-
Binju	-	-
Bangkal	-	-
Suryatama	-	-
Ha Uwai	-	-
Karya	-	-
Puyun	-	-
Gunung Riut	-	-
Liyu	-	-
Aniungan	-	-
Mamigang	-	-
Padang Raya	-	-
Sumber Agung	-	-
Kecamatan Halong	-	-

Lanjutan Tabel/Continued Table 7.2

Desa/Kelurahan Village/Kelurahan	Koperasi Simpan Pinjam (Kospin) Savings and Loan Cooperative	Koperasi Lainnya Other Cooperative
(1)	(4)	(5)
Binuang Santang	-	-
Marajai	-	-
Mauya	-	-
Mantuyan	-	-
Tabuan	-	-
Buntu Pilanduk	-	-
Uren	-	-
Mamantang	1	-
Kapul	1	-
Halong	-	-
Binjai Punggal	-	-
Baruh Panyambaran	-	-
Binju	-	-
Bangkal	-	-
Suryatama	-	-
Ha Uwai	-	-
Karya	-	-
Puyun	-	-
Gunung Riut	-	-
Liyu	-	-
Aniungan	-	-
Mamigang	-	-
Padang Raya	-	-
Sumber Agung	1	-
Kecamatan Halong	3	-

Catatan/Note: ...

Sumber/Source: BPS, Pendataan Potensi Desa (Podes) 2021/BPS-Statistics Indonesia, Village Potential Data Collecting 2021

Tabel
Table 7.3

Banyaknya Sarana Perdagangan Menurut Desa/Kelurahan dan Jenis Sarana Perdagangan di Kecamatan Halong, 2021

Number of Trade Facilities by Villages/Kelurahan and Type of Trade Facilities in Halong District, 2021

Desa/Kelurahan <i>Village/Kelurahan</i>	Kelompok Pertokoan <i>Shopping Complexs</i>	Pasar dengan Bangunan Permanen <i>Markets in Permanent Building</i>	Pasar dengan Bangunan Semi Permanen <i>Market in Semi Permanent Building</i>
(1)	(2)	(3)	(4)
Binuang Santang	-	-	-
Marajai	-	-	-
Mauya	-	-	1
Mantuyan	-	-	-
Tabuan	-	1	-
Buntu Pilanduk	-	-	-
Uren	-	-	-
Mamantang	-	-	-
Kapul	-	-	-
Halong	-	1	-
Binjai Punggal	-	-	-
Baruh Panyambaran	-	-	-
Binju	-	-	-
Bangkal	-	-	-
Suryatama	-	-	-
Ha Uwai	-	-	-
Karya	-	-	-
Puyun	-	-	-
Gunung Riut	-	-	-
Liyu	-	-	-
Aniungan	-	-	-
Mamigang	-	-	-
Padang Raya	-	-	-
Sumber Agung	-	-	-
Kecamatan Halong	-	2	1

Lanjutan Tabel/*Continued Table 7.3*

Desa/Kelurahan <i>Village/Kelurahan</i>	Pasar tanpa Bangunan <i>Market without Permanent Building</i>	Mini Market/Swalayan/ Supermarket <i>Mini Market/Swalayan/ Supermarket</i>	Restoran/ Rumah Makan <i>Restaurant/ Food Stall</i>
(1)	(5)	(6)	(7)
Binuang Santang	-	-	-
Marajai	-	-	-
Mauya	-	-	-
Mantuyan	-	-	-
Tabuan	-	-	-
Buntu Pilanduk	-	-	-
Uren	1	-	-
Mamantang	-	-	-
Kapul	-	-	-
Halong	-	-	-
Binjai Punggal	-	-	-
Baruh Panyambaran	-	-	-
Binju	-	-	-
Bangkal	-	-	-
Suryatama	-	-	-
Ha Uwai	-	-	-
Karya	1	-	-
Puyun	-	-	-
Gunung Riut	1	-	-
Liyu	-	-	-
Aniungan	-	-	-
Mamigang	-	-	-
Padang Raya	-	-	-
Sumber Agung	-	-	-
Kecamatan Halong	3	-	-

Catatan/Note: ...

Sumber/Source: BPS, Pendataan Potensi Desa (Podes) 2021/BPS-Statistics Indonesia, Village Potential Data Collecting 2021

DAFTAR PUSTAKA/BIBLIOGRAPHY

- Direktorat Jenderal Hortikultura & Badan Pusat Statistik. 2022. *Pedoman Statistik Pertanian Hortikultura (SPH)*. Jakarta: Kementerian Pertanian.
- Direktorat Statistik Ketahanan Sosial. 2021. *Buku 3: Konsep dan Definisi Podes 2021*. Jakarta: Badan Pusat Statistik.

<https://balangankab.bps.go.id>

